



UVA.BHSC

40




60
768

CLAVDII
PTOLEMAEI
ALEXANDRINI
Geographicae Enarrationis,
Libri Octo.


EX BIBLIOLA ALDI PIRCKE,
ymberi translatione, sed ad Graeca & prisca exemplaria à Michaële Villanouano
secundò recogniti, & locis innumeris denuò castigati. A dieclia insuper ab eodem Scho
lia, quibus & difficilis ille Primus Liber nunc primum explicatur, & exoleta Urbium
nomina ad nostri seculi morem exponuntur. Quinquaginta illae quoque cum ueterum tum
recentium Tabulae adnectuntur, uarijsq; incolentium ritus & mores explicantur.

*
Accedit Index locupletissimus hactenus non uisus.



Prostant Lugduni apud Hugonem à Porta.

M. D. XLI.



MICHAEL VILLANOVANVS

LECTORI S.



NON ABRE fuerit, Lector amice, de Claudio nostro pauca hic prescribere, ac demum quid nos in hac editione praestiterimus comminisci. Fuit Ptolemeus Alexandria Aegypti urbe regia oriundus, Graecaliteras, quibus tunc Aegyptus imbuebatur, abunde doctus: tametsi Rhodi egerit aliquando: Philosophus, Astrologus, iuxta ac Mathematicus strenuus, quod et alia eius monumenta testantur. Floruit sub Traiano, Adriano, et Antonio Pio Caesaribus. Tanta in orbe perlustrando eius fuit solertia plus quam Hercules gloria, ut terrarum orbem sine bello inuadens, sub regulam quandam censi coegerit, et nobis fruendum descriptum tradiderit. Nec id solum praestitit, sed caelestia terrestribus coniunxit, eorum mensuras in unum colligens. Fuit Strabone, Plinio et Ptolemaeo Mela posterior, sed qui illos et priores omnes in Geographico artificio facile superarit. Interpretes eius fuerunt Nicolaus Angelus Florentinus, Ioannes Bercherus et Bilibaldus Pircheymberus. In prioribus etiam libris annotationes scripsit Berenberus, sed ita, ut in eo qua in alijs multa desideretur. Nos uero meliora quae sequuti uires omnes ac neruos intendimus, in corruptis emendandis, et reclusis explicandis. Periculosus utraque parte labor, nec alicui haecenus attempta: sed pius, et quentia nobis impetret, sic ubi locorum lectori non fecerimus satis. Illud ne taceam, ex alijs codicibus cum graecis tum latinis, aliorumque autorum assidua lectioe, locos ad multa milia nos restituissemus: quorum centurias aliquot referre opere praecipuum foret, ut specimen aliquod gustaturis praebereur, sed uini Narbonensis Gallie exempla sat erunt. Libro ij. cap. 10. tabula 1. Europe, Chetire ciuitas prius legebatur, cum ex graeco codice Betire fuerit legendum, quae est Biterrensis ciuitas, uulgo dicta Betsiers: Stephanus etiam Betarra nominat: Mela, Plinius et Strabo Biterram. Fosse marine ibidem legebatur, cum Fossas Marianas a Mario Ro. consule dictas scriptores omnes testentur, quas nunc Aquas mortuas uocamus. Item flumen Sicarus in altero exemplari legebatur in altero Tisara, cum neutro modo fuerit legendum, sed Hisera siue graecum exemplar, siue aliorum scripta, et maxime Caesaris commentarios quis inspiciat, ad stipulatur etiam hodiernum nomen quod idem fluminis uulgo retinet. Nec illos taceam qui pro Arari flumine ibidem scripserant Anar, et pro Dubi Baden, Cepero pro Cessero, Loanemiorum pro Auenniorum colonia, Sempos populos pro Senstis, quos hodie Dignenses. Omissa quoque Cabelliorum colonia duas Masilias fecere, alteram graecam, alteram non graecam. Orobius insuper scribitur ibi fluuius, qui Obrus ceteris dicitur. Emendaui etiam si licuisset Tolose situm, qui ad Garumne, non Illeris fluuii ripam consiit. Sed ut nobis non licuit inueteratas illas chorographicas tabulas renouare, ita earum errata nobis adscribi non debent. Longitudinum et latitudinum numeros, quos emendauimus, ne cui sim morosus, hic subicebo, cum ij satis legenti et conferenti patuerint. Nec in ea re a Ptolemeo mente discessimus, sed tantum iuxta priores typos librariorum restituissemus errata. Libro octauo qui supra alios, si Bilibaldo et Erasmo credimus, castigatione desiderabat, adnotatiunculam adieciimus, quae etiam si totus ille liber periret, facile quibus uel mediocriter in Mathematicis peritus, non solum in urbibus a Ptolemeo ibi descriptis, sed in alijs quibuscunque, maiorum dierum quantitates, et ab Alexandria distantias metiri queat. Illud item sciendum, situs ordinem aliquando praeposterum, nec eundem esse in Ptolemei traditione et nostra interpretatione, parumper ab ipso commissa transpositione locorum. Ut inter Nemetos et Vangiones Germanos hodie populos in tabula Belgicae Gallie commemoratos: et inter Liburnum portum et Populonium promontorium siue Populonia urbem in Tyrreno Italiae pelago. Nos enim uera nomina in margine reddidimus, sed ipse priores posuit, qui eo quo ipse praecedebat ordine posteriores esse debuerit. Eodem littore inter Telamonem Hossam et Cossas transpositio est, idem commissum in Alpium montium nominibus, quod Andreas Alciatus in Tacitum annotauit. In Liguria maritima Iacobus Braccellus ordinem a Ptolemeo alium nos docuit. Sed haecenus de ijs quae corrupte legebantur. Scholia deinceps adieciimus, quod lectio esset dilucidior suauior et planior: quae quantum adiuuenti lectori sint allatura, eorum esto iudicium, qui lectionis usu experimentum fecerint. In euoluendis sane cum Graecorum tum Latinorum poematibus, historijs, et alijs scriptis: cum de regionibus, ciuitatibus, montibus, et fluminibus, quod per sepe fit, sermo incidit: si se tunc ad nostri Ptolemei lectionem quis desinat: urbium nomina cum praecis et poetarum nominibus coniuncta, et ad nostri temporis sermonem coaptata, iucunditatis nonnihil proculdubio lectori sunt allatura: cum nuda Ptolemei lectio parum uenusta haecenus uisa sit. Et quod magis tyronum animos ad hanc lectionem intenderemus, materna lingua tanquam faciliore plurima urbium uocabula explicauimus: ut cum Gallus gallicus, cum Germanus germanicus, cum Italis Italicus, et cum Hispanis hispanice loqui uideremur: quorum omnium regionum uidimus, et linguas utcumque nouimus. In reddendis sermoni uernaculo urbium nominibus, scriptorum autoritate, propria experientia, certissimis coniecturis, quoad eius fieri potuit sumus conuixi: in hac praesertim secunda editione, in qua multa prioris errata castigauimus. Ceterum plurimas earum quae a Ptolemeo sunt descriptae, cum sint excisae, nos silentio praeteriimus. Ast ubi desolatarij eodem aut proximo loco urbes aliae successere, nouam structuram loco scriptae destructae subrogauimus, in margine quidem nam ipsum Ptolemei scriptum inuolutum esse uolumus. Quam nostram operam ad prouinciarum orbis notitiam et praesentium cum praeteritis collationem, quae suauis est exercitatio, maxime facere, nemo, ut fallor, inficias iturus est: nisi uolens quisquam sit frontis praefixa, qui aliorum sudores nequeat sine liuore dimitti. Tu uero quisquis sis candidus lector, nostras spero uigilias acceptas probatasque feres. Vale.

Ad eundem.

Si terras et regna hominum, si ingentia quaeque
Flumina, caeruleum si mare nosse uuat,
Si montes, si urbes populorum opibusque superbas,
Huc ades, haec oculus prospice cuncta tuis.

AMPLISSIMO,

ILLVSTRISSIMOQVE

ac Reuerēdis. D. Dño Petro Palmerio, Archi-
episcopo & Comiti Viennensi Mi-
chael Villanouanus Mes-
dicus S. D.

*



ROST primā illam Geographiæ Ptolemæi cum Scholijs meis editionem, Archipræ-
sul & Comes amplissime, cum te præfente, & patrono, Lutetiæ Mathematica publice profi-
terer, sedulo operam dedi, ut altera iam editio multò prodiret castigatior. Ad quam rem
non mediocre mihi calcar adiecit acre iudicium tuum, cum locos in priorē editione corruptos
passim deprehēderes. Calcar insuper adiecit exhortatio Hugonis à Porta, bibliopolæ Lu-
gdunensis, utri de re tota literaria quā optime meriti, qui nullis pepercit impensis, ut Claudius nos-
ter Pto-
lemæus, quoad eius fieri posset, à mendis, quibus scatebat, emacularetur. Quam nostram operam, imò totum
ipsum reformatum Ptolemæum, sacro tuo nomini libuit dedicare: quòd inuis omnium, quos unquam nouerim, sa-
crorum antistitum, bonas ames literas, literatos foueas, & Geographiæ ipsi non segniter incumbas. Coegit
me etiam tuorū in me beneficiorum cumulus, qui mihi multis iam annis fueris meccenas, qui & Geographiam
ipsam Ptolemæi à me sis dignatus audire. Vnde merito qui olim Ptolemæus clientem nouit, nūc te demuo pa-
tronum agnoscat. Quo enim alio duce prodire deuit Ptolemæum, Viennæ & castigatum & excusum,
quā te ipso Viennensium duce? eorū Ptolemæi studioso? Viennæ inquit, Allobrogum, quā sibi iam dudū
notam, inter omnes fere Galliarum urbes antiquitate celebrem, & Romanorum imperatorum alumnā, nūc
sui altricē, merito nos-
ter Claudius gaudebit. Gaudebit insuper tot Viennæ propagari cernēs suæ Geogra-
phiæ peritos. Inter quos primas sibi uendicant consanguinei tui Iohānes Palmerius, Prior Sancti Marcel-
li, & Claudius à Rupe Forti, uicarius tuus generālis, utri ambo ornatissimi, ac multis nominibus commen-
dādi quibus ego tantū debeo, quantū Ptolemæo ipsi debent Geographiæ studiosi. Omitto hic referre quæ me
magnus ille Sancti Petri, ac Sancti Simeonis Prior, Iohannes cognomine Albus, de uirtutibus suis refer-
re uetat. Nec de sacra illa officialium tuorum triade hic ausim differere, nec eorum hic tria nomina inserere,
cum certum habeam, me pro eorum dignitate non satis dicturū. Iohannis quoq; Perrelli, doctoris medici tui,
meiq; olim in studijs apud Lutetiam socij, multiplex in philosophia & linguis eruditio, maiore alio indiget præ-
cone. Ad te itaque rediens, o Præsul amplissime satis feliciter agi cum hisce meis lucubrationibus
existimauit, si eas in tuam clientelam, qua uti soles humanitate susciperes. Ita nimirum commendatas satis, ac
probatas, intelligent se esse, ubi iudicio tuo longè quidem acerrimo non displicuerint. At quoniam materia,
quam tracto, & ardua est, & multis olim seculis intentata iacuit, pronior ad ueniam uia relinquetur mihi in tā
to rerum discrimine uacillanti, & interdum, si ita contingat, humana caligine cæcutienti. Neque enim quibus
semper re propositā acutetigerit, ut in proverbio est, nec semper feriet quodcumque minabitur arcus. Siquidem
& Plinius & Strabo & Mela, qui de Geographia tradiderūt, tā diuersi plerunq; abeunt, ut in gratiā nulla
orationis psuasione reuocari queāt. Adde temporū & bellorū, quæ superuenerūt, iniuriā: qua factū est, ut
nō solū urbes quædā sint funditus perditæ, aliæ inminutæ, uerum etiā nomina fere omnia mutata. Sed quid ego
sus Mineruā? Nota sunt, nota inquit tibi hæc omnia, qui bonā orbis partē perlustraueris, ac eos oēs, qui de Geo-
graphia scripserunt, diligenter perlegeris: Christianissimi Gallorum regis exemplo, qui ut est studiosorū ama-
tor, ita in hoc genere ad miraculum usq; doctus. Decet nāque principes summos, qui orbi imperant, orbē nos-
se: decet & eos, qui principibus famulantur, cum præsertim ad uarias orbis partes (quod tibi, uel ab ipso prin-
cipe est sæpius oblatum) legati mittuntur. Accedit ipsa cognitionis uoluptas, qua & intellectus ornatur &
animus suauiter afficitur: alioqui pecudum ritu uelut in deserto aberrabimus nullam certam habentes uite no-
stræ rationem. Sed iterum ego noctuā Athenas. Cape igitur, o Præsul amplissime, Claudij Ptolemæi ex-
cellentissimi Geographi opus utilissimum, summa cura à me restitutum, ut tuo patrocinio deinceps nitatur, teq;
solum Meccenatē agnoscat. Vale & sis perpetuo felix, Archipræsul illustrissime, Viennæ prædicte Cal-
Martij. M D X L I.

4

Primo Libro hæc

CONTINENTVR.

- 1 IN quo differat Geographia à Chorographia.
- 2 Quænam sint ad Geographiam præsupponenda.
- 3 Qualiter ab stadiorum numero alicuius distantia rectæ (licet non sub eodem fuerit meridiano) ambitus huius stadiorum numeri sumantur & e contra.
- 4 Quòd ea quæ ex apparentibus obseruata sunt præferri debeant ijs, quæ ex peregrinationis comperta sunt historia.
- 5 Quòd historijs nouissimis magis sit ad hærendum, propter mutationes, quæ per tempora accidunt in terra.
- 6 De Geographica Marini enarratione.
- 7 Rectificatio distantia latitudinis terræ cognitæ ex apparentibus, secundum Marinum.
- 8 Eadem rectificatio ab emensione itinerum.
- 9 Eadem rectificatio à nauigationibus factis.
- 10 Quòd non oporteat Aethiopes supponere meridionaliores, quàm sit parallelus oppositus per Meroem.
- 11 De ijs, quæ ad longitudinem orbis non recte à Marino sunt excogitata.
- 12 Emendatio longitudinis terræ cognitæ à peragationibus.
- 13 Eadem emendatio à nauigationibus.
- 14 De nauigatione à Cherfonefo aurea ad Catigara.
- 15 De ijs, quæ in particulari expositione Marini dissentiant.
- 16 Quòd eum latuere quædam in prouinciarum terminationibus.
- 17 In quibus ipse dissentit ab ijs, quæ nostro æuo historijs sunt prodita.
- 18 Quàm sint inutiles Marini compositiones ad designationem orbis.
- 19 De commoditate enarrationis nostræ ad designationem orbis.
- 20 De mensuratione inconcinna Tabulæ Geographicae, à Marino compositæ.
- 21 Quænam obseruanda sint in designatione fienda in plano.
- 22 Qualiter oporteat orbem in sphaera describere.
- 23 Expositio meridianorum & parallelorum, qui descriptioni sunt apponendi.
- 24 Modus per quem orbis in plano ita describi possit, ut cõmensuratione similis sit positioni sphaericæ.

CLAVDII

CLAVDII PTOLE-
mæi Alexandrini Geographiæ
enarrationis, Lib. I.

In quo differat Geographia à Chorographia. CAPVT I.

Tu melius ita uer-
te. Geographia est
descriptio imitatio
coglobata integre
partis terre cū iis
que sibi necessa-
rio coherent.

Tria inter Geo-
graphiæ & Choro-
graphiam distri-
mina. Primum, Cho-
rographus singu-
las partes diuisim,
etiā minutissimas,
Geographus conti-
nuam describit.

Agros scilicet,
edificia, turres, &
mœnia, quæ Cho-
rographi depin-
gunt.

Id est, in Choro-
graphia non serua-
tur proportio quæ
tatis totius ad
partes.

Secunda differentia,
locorum accidētia
à solis Chorogra-
phi considerari.



GEOGRAPHIA imitatio est pic-
tūre totius par-
tis terræ cogni-
tæ, cū iis, quæ si-
bi quasi uniuersaliter sunt an-
nexa. Differt autē à Choro-
graphia, nā illa per partes loca
relecat, leorsumq; singula, & unumquodque
iuxta se cōstituit, ac ferme omnia etiā minutissi-
ma, illa quæ deprehēdere possumus, describit,
ueluti portus, uicos, populos, necnō à primori-
bus fluminibus diuertigia, & his+similia. Geo-
graphiæ autē propriū est, unam & continuā ter-
ram cognitā ostendere, quēadmodū se habeat
natura & positione, eaq; solū in omnino depre-
hensibilioribus uersatur descriptionibus, ueluti
sinuum, & ciuitatū magnarum, gentium quo-
que, & fluuiorū, necnō circa ea, quæ secundum
speciem uniuscuiusque sunt insigniora. Finis
siquidem Chorographicus sectionē partis con-
tinet, ueluti si quis aurem tantum aut oculum
imitetur. Geographicus autem contemplatio-
nem totius, proportionaliter iis, qui integrum
caput describunt. Quum enim omnibus, quæ
supponuntur imaginibus, præcipuæ partes ne-
cessario, atque in primis adaptentur: cū etiam
quæ picturas excepturæ sunt, distantia, suffi-
cienti remotione oculorum cōmensurata esse
debeant, siue perfectum sit quod pingitur, siue
particulare, quò cuncta sensibilibus percipi ual-
leant: rationabiliter simul & utiliter sequutum
est, ut Chorographiæ minutissimæ proprietates,
Geographiæ autem regiones ipsæ cum iis
quæ uniuersaliter eis adiacent, attribuantur.
Quoniā & primariæ orbis partes, regionum
nempè situs, tā magnitudine, quàm mensura-
tione recte sunt coordinatæ. At inter has ipsas
ut sese habeant, quā plurimæ sunt & differentia.
Versatur autē Chorographia ut plurimum
circa quale magis disponendum, quàm circa
quantum: siquidem ubique qualitatis curam
gerit, at nō ita commensurationis positionum.
Geographia autem circa quantū magis, quàm

circa quale: quandoquidē in omnibus diligen-
tem proportionis distantiarum rationem has-
bet: qualitatis uerò, usque ad magnitudinis par-
tium circumscriptiones, & iuxta figurā ipsam
tantum. Vnde illa quidem locorum eget pictu-
ra, nemòque eam recte exercebit, nili uir pin-
gendi gnarus: hæc uerò nequaquam, nam per
lineas etiam tenues, ac denotationes tantum,
positiones, & uniuersi figurationes ostendere
potest. Quapropter illa quidē haudquaquam
mathematico indiget instituto, hic uerò pars ea
præcipue requiritur. Considerare enim oportet,
& totius terræ figuram ac magnitudinem,
necnon situm eius ad cœlū, quò cognita ipsius
pars, quāta sit, & qualis, recēseri possit, insuper
& loca eius singula, sub quibus cœlestis spheræ
sita sint parallelis, ex quibus & noctium & die-
rum magnitudines, & quænam stellæ fixæ uer-
ticales fiant, & quæ super terram, quæque sub
terra ferantur semper: ac omnia quæ de habi-
tationis ratione connectimus, percipi possunt.
Quæ cūcta sublimissimæ ac pulcherrimæ sunt
speculationis, quum humanis deprehensionibus,
per Mathematicas rationes ostendi possit,
quo pacto cœlum ipsum natura se habeat,
quoniam nobis magna ex parte conspicuum
esse potest. Terra autem per imaginem, quia
licet certa sit & maxima, non tamē nos circum-
ambit, neque tota simul, neque particulatim ab
eisdem hominibus peragrari potest.

Quænam sint ad Geographiam præsupponenda.

CAPVT II.



Quis igitur finis sit eius, q; Geo-
graphiam exercere uelit, ac in
quo differat à Chorographia,
per hæc quasi summam sit no-
tatum. Cum uerò impresentiarum sit propositum, nostræ ha-
bitabilis describere orbem, ut quàm maxime
cum ueritate congruat, necessarium arbitras-
mur præmittere, peregrinationis historiā esse,
quæ notitiam præstet ad institutionem talem,
utpotè quæ plurimū afferat cognitionis, ex tra-
ditione eorum qui præditi scientia speculatiua,

Tertia, singulo-
rum locorū picto-
res esse Chorogra-
phos.

Geographus dici
nequit, qui fuerit
mathematices im-
peritus.

Quæcumq; stella
maorem habuerit
declinationē, quā
sit latitudo regio-
nis, perpetuo appa-
ret, aut perpetuo
occultatur.

Collatione ad cœlū
sæcila dignoscitur
terra.

Præcipuum huius
rei antecedens ex
peregrinationibus
sumptum.

regiones particulatim peragravit: quodque confydratio ac traditio hæc partim sit geometrica, partim uerò superiorū constet obseruatione. Siquidē ad geometriā spectat q̄ per subtiles distantiarum dimensiones locorū inter sese positiones reddatur manifeste: ad obseruationem autem superiorū, q̄ idem fiat per apparētia, ex instrumentis, quibus astra & umbrae obseruantur, quod & perfectius est & certius, primū autem difficilius, ac alterius indigens ope. Quum enim necessariū existat, ut supponatur secundum utrunq̄ modū, ad quānam mūdi positionem, duorū locorum inquisitorū distantia uerget (non enim simpliciter, aut solum hoc scire oportet, quantum locus unus distet ab alio, sed quonam uersus, hoc est, ut dicere sciamus, num ad septentrionem, aut ortū, siue ad partiores eorum inclinationes tēdat) impossibile est, exactē hoc consyderare, absq̄ obseruatione, quæ per prædicta sit instrumenta, per quæ in omni loco ac tempore facile, & lineæ meridianæ positio ostenditur, & per ipsam ignotæ locorū distantia. Inde & hoc concedi necesse est, dimensionem, quæ per numerū sit stadiorum, haud quaquam certam nobis iuxta ueritatē præbere deprehensionem: quoniā raro in uias rectas incidere cōtingit, propter circuitus uarios, qui & euntibus, & nauigantibus occurrere solent: & quia necesse est, ad rectitudinē inueniendam, id quod in uis, tā ex qualitibus, q̄ ex quantitatibus redundat, coniecturando tātum, ab integris subtrahere stadijs. In nauigationibus autē uentorum flatus, qui ut plurimū uires eadem haud seruant, ad dijudicandum penitus norma carent. Insuper licet distantia quædā inter duo loca emensa exacte cognita fuerit, non ideo tam ratio ipsius ad totius terræ ambitū, nec positio, utrum ad æquinoctialē, seu polos tendat, patebit. Dimensio uerò, quæ fit per cæli apparentia, certā de singulis his cognitionem affert, ostenditq̄ qualēnam circūferentias inuicē per loca subiecta descripti intercipient circuli, paralleliq̄, & meridiani: hoc est, quales ipsi paralleli includant meridianorū circūferentias, quæ incidunt inter ipsos, & æquinoctialē: & quales meridiani ipsi includant arcus, & æquinoctialis, & parallelorū: ac etiā qualem circūferentiam duo intercipient loca, circuli illius, qui in terra maximus scribitur. Nihil deniq̄ stadiorū indiget dinumeratione, siue ad rationē earum partium, quæ à terra sunt, siue ad descriptionis circuitum uniuersum: sufficit enim supponere ambitum telluris in partes quotquot uoluerimus, per totidemq̄ partes ostendere distantias in circulis maximis super telluris superficie descriptis. Sed forsitan ad diuidendū nostris dimensionibus totum ambitum, aut partes illius in

subiecta ac nota interualla, hæc minus sufficiēt. Ideo huius rei gratia solum, necesse fuit uiam quandam rectam alicubi adaptare circūferentia, quæ iuxta continentiam similis esset maximo circulo, ac rationem huius sumere ad circum, qui fit ex apparentibus: stadiorum uerò numerum, qui sub ipsa cōtinetur, ex uulgari dimensione quæ fit à parte data, sicq̄ multitudinem stadiorum totius ambitus demonstrare. Cum enim ex mathematicis præsupponatur, continuam & terræ & maris superficiem, quasi per totas partes esse rotundā, & idem centrum habere cum sphaera cœlestium. sequitur etiam singulas ipsius incisiones communes, quæ ex centro in planum, necnon ex dictis emittuntur superficiebus, maximos in semetipsis facere circulos, angulosq̄ in ipso plano ad centrum conclusos, similes circulorum intercipere portiones, distantiarum earum, quæ in terra sunt. Ac ideo quantitatem stadiorū, ubi directā fuerint, ex itinerum dimensionibus accipi posse: ratio nē uerò quæ ad totū est ambitū, ex ipsis quidem nullatenus, propter defectum pertingentiæ parabola. A simili autem circūferentia circuli cœlestis, recte sumuntur, quoniam ratio illius ad proprium ambitum deprehendi potest: eadem autem fit & à simili parte circa terram, ad circulum in ea maximum.

Quiliter à stadiorum numero alicuius distantie recte, licet non sub eodem sit meridiano, ambitus huius stadiorum numeri accipiantur, & e contra.

CAPVT III.



Viante nos fuerunt, non solum rectam aliquam distantiam in terra inquirebant, ubi maximi circuli facit circūferentiam, sed eam quoque, quæ positionem in unius meridiani plano haberet: per Sciotherosque obseruabant signa duo, quæ super uerticem erant distantia, iuxta circūferentiam, quæ ibi sub ipsis intercipientur meridianis, quæ similis esset itinere: quumq̄ hæc singulatim, ut diximus, in plano constituebantur, lineæ rectæ, quæ per extremitates ad signa, quæ super uerticem erant, egrediebantur, inter se concurrebant, quia centrum circulorum, commune erat coincidentia signum. Quanta igitur apparebat circūferentia, quæ inter signa erat uerticalia, ac pars esset circuli, qui per polos scribitur, tantam etiam supponebant in terra distantiam & ambitus totius. Vnde si etiam non per polos circulum secundum dimensionem sumperimus distantiam, sed à quolibet maximorum, propositum ostendi potest.

Idem

Eclipsam poli elevationum & lineæ meridianæ p̄strumena obseruatio præcedit, deinde geometrica ratiocinatio sequitur: quibus longior ueritas est itineraria stadiorū mensura.

Quatuor modis inuenire licet meridianam lineam, primo p̄ quoniam uisum uisibilia, seu diuisa antea et postea æquales eiusdem circuli peripheriā contingentes. Secundo p̄ maximā solis elevationē astrolabio deprehensam. Tertio p̄ instrumentum æquinoctiale. Quarto p̄ magnitudinem ostensionem.

Prima est differentia latitudinis, secundā longitudinis, tertia locorū uera distantia, quasi laterum quadrati distinet.

Id est, siue per terræ, siue per circulorū cæli segmenta distantias metiatur.

Id est leuicior, minus ad stadijs.

Id est, per instrumentum.

Id est, si terram super centro sphaeræ planam, cōtinuam sectio sphaerice superficie telluris eiusdem plani secantem, maximos erit terra maris, circa poli.

Id est, symmetria ad totum.

Ad inquirendos scilicet stadiorum ambitus terra indititudinem.

Verticalia duo signa, siue perditia in eodem meridiano non modum eius arcum intercipient, quanta erit inter raris distantia inter duo loca illi supposita.

Concurrerent in centro mundi.

Quæ scilicet in ea parte esset ambitus terra totius.

Idem nobis patebit, si per instrumentum, quo sublimiora considerantur, elevationes poli in terminis fuerint obseruatae, necnon positione animaduersa, quam distantia ad alium habet meridianum. Per quod etiã Meteoroscopium multa alia utilissima facile deprehendere possimus. Sed & quolibet die & nocte iuxta obseruationis locum elevationem poli Borealis, omnique hora situm meridionalem, necnon habitudines declinationum + ad ipsum, hoc est, quales faciat angulos per uiam descriptus circulus maximus cu meridiano, ad signum quod est super uerticem: per quos similiter quęlitam circumferentiam ex ipso ostendimus Meteoroscopio: & eam quoque, quę inter duos interceptitur meridianos, quum alij fuerint quã æquinoctialis paralleli. Ita ut per talẽ modum, si solum distantia una recta in terra fuerit dimensa, totus etiam numerus stadiorum, quos ambitus continet, inueniri possit. Per hæc inde reliquum, necnon aliorum itinerum interualla, etiam sine dimensione cognoscuntur, licet non penitus fuerint recta, neq; sub eodem meridiano aut parallelo constituta, dummodo id quod ad omnem inclinationem proprium est, diligenter accipiatur, pariter & terminorum elevationes obseruentur. Rursus etiam per rationem circumferentię, quę distantiam extendit ad circulum maximum, stadiorum quoq; multitudo à deprehenso totius terrę ambitu facile considerari potest.

Quod ea quę ex apparentibus obseruata sunt, præferri debeant ijs, quę ex peregrinationis comperita sunt historiis.

CAPVT IIII.

Nitur quum hæc ita se habeant, si n̄, qui particulatim regiones peragrarunt, talibus quibusdam obseruationibus usi fuissent, certam penitus orbis descriptionẽ facere potuissent. Verũ solus Hipparchus, nobis paucarum ciuitatum (respectu tantę multitudinis, quam in Geographia designare necesse est) elevationes poli Borealis tradidit, easq; eidem subiectas parallelo. Quidam uerò cum illis pariter loca quędam opposita, non quę æqualiter ab æquinoctiali distarent, sed quę plane sub eodẽ essent meridiano, ex eo quòd mutarẽ eorũ nauigationes secundarẽ ad arcum, uel notum tenderent. Distantiã uerò quamplurimã, et præcipuẽ illã, quę ad ortum, uel occasum uergunt, imperfectiorẽ assequutã sunt traditionem: non incuria eorum, qui historias condiderunt, sed ideo for-

sitan, quia considerationes Maianemaucæes nondum exacte erant perceptæ, nec adhuc multarẽ defectiones Lunares eodem tempore, in locis diuersis obseruatae fuerãt. Nam literis mandatum est Eclipsim eã, quę hora quinta in Arabelis accidit, Carthagini apparuisse secũda. Ex quibus manifestum redditur, quot temporibus æquinoctialibus inter se loca distet, ad ortum uel occasum. Rationabile igitur erit, & his consequẽs, eum qui Cosmographiam tractare uelit, ea loca, quę per diligentiores obseruationes deprehensa sunt, designationi suę tanquã fundamenta quędam præsupponere, quę uerò ab alijs tradita sunt, his adaptare, quouique positiones eorum inuicem, cum ijs quę prius fuerunt obseruata, tanquã traditionibus certiora, potissimum congruant.

Quòd historijs nouissimis magis sit adhaerendum, propter mutationes, quę per tempora accidunt interra.

CAPVT V.



Nitur descriptionis aggressio, tali forsità cõinetur proposito: uerũ, quẽadmodum in cõctis locis, quę, uel propter magnitudinis excessum, uel quia non semper eodem se habet modo, non penitus deprehensa sunt, semper tempus ipsum historiam certiorẽ ueluti perferre solet: ita etiam in Geographia accidit. Constat enim per ipsas temporum traditiones, multas partes continentis terrę, quę à nobis habitantur, nondum propter difficilem magnitudinis peragratiõem ad notitiã peruenisse. Quasdam uerò non tales ac fertur esse, eorum culpa, qui historias exceperunt fabulosissimas. Nonnullas autem nunc longẽ aliter quã olim habere, uel propter particulares earum deuastationes, uel etiam immutationes. Vnde necesse est, ut ibi nouissimis temporis nostri traditionibus, penitus quasi adhaereamus, obseruantes obiter & historię antiquę expositionem, necnõ prædictorum dijudicationem, ut liquere possit, quid fide dignum, quidue sit erroneum.

De Geographica Marini enarratione.

CAPVT VI.



Marinus itaque Tyrius, nouissimus eorum qui nostro fuerunt tempore, parti huic summo studio incubuisse uidetur. Patet enim plurimas eum historias euoluisse, ultra eas etiam quę

Id est, quot longitudo gradibus. erat nanz. ibi. 43. gradus, quorum quidam in æquinoctiali horam faciunt: et tempora ideo dicuntur, quia per eos tempora mensurantur.

Tempus est omnia generis sapientiam et materiam rerum experientia secum adfert, in Geographica tamen historia peculiarem rationem habet, ob regnorum accidentem mutationem.

prioribus cognita fuerant temporibus, ac scripta
tere omnium qui cum præcessere, diligentissi-
me percepisse. Quandoquidem ea quæ mi-
nus decenter, tam à priscis illis, quàm à semet-
ipso credita fuerant, decenti cum primis rectifi-
catione exornauit: quemadmodum ex æditio-
nibus ipsius emendationis tabulæ Geographi-
cæ (nam plures sunt) cõsiderare licet. Proinde,
si cerneremus, nihil in ultima eius deesse com-
positione: possemusque ex solis monumentis il-
lius, orbis designationem perficere, nullum ul-
terius in hac re laborem susciperemus. Verum
cum manifestè liqueat, quædam eum non satis
fida perceptione collegisse, sæpius præterea in
descriptionis institutione, nec facilitatis, nec di-
mensionis debitam curam habuisse: iuste moti
sumus, ut uiri huius negocium susceptum, quan-
tum operæ precium arbitramur, ad rationabili-
orem, & utiliorè reduceremus modum. Quod
quidem quàm succinctè poterimus, facere con-
nabimur, cõsiderantes, breuibus nos ea, quæ
ad utranque speciem conferunt, ratione qua-
dam consequi posse. Ac primum quidem ab
historia initium faciemus, secundum quam exis-
timat ipse, & longitudinem terræ cognitæ
plus ad orientem, latitudinem uerò ad meri-
diem produci oportere. Deinde forsitan non
ineptè totius superficiæ distantiam, ab ortu oc-
casum usque, longitudinem, eam uerò quæ est
ab arcto, meridiem uersus, latitudinem uoca-
bimus. Quoniam & parallelos, iuxta motum
cœlestem, eodem appellabimus nomine. Sed
& uniuersaliter quidem distantia maiori, rectè
longitudo est attribuenda: siquidem planè hoc
ab omnibus concessum est, quòd orbis terra-
rum distantia, ab ortu uersus occasum, longè
maior existit, quàm ea quæ à septentrione est
ad meridiem.

*Rectificatio distantia latitudinis terræ
cognitæ, ex apparentibus secundum
Marinum.*

CAPITULUM VII.



Rimum igitur latitudinis ter-
minum præsupponit ipse Thy-
len, sub parallelo, qui borealis-
simam terræ nobis cognitæ par-
tem segregat. Parallelum uerò
hunc demonstrat ab æquinoctia
li distare ad summum partibus. 63, qualium est
circulus meridianus trecentarum sexaginta: sta-
dijs uerò uno & triginta millibus, ac insuper
quingentis, ita ut pars una quingenta fermè com-
prehendat stadia. Deinde Aethiopum regio-
nem quæ uocatur Agisymba, & Præsiium pro-

montorium sub eo ponit parallelo, qui aui-
lissimum terræ cognitæ limit terminum, quem
etiam sub hyberno ponit tropico: ita ut secun-
dum ipsum, tota orbis latitudo, iuncto tropico
hyberno partium fiat octuaginta septem, sta-
dia uerò compleat quadraginta & tria millia
quingenta. Quinetiam rationabiliter finem au-
ltralis demonstrare conatur, per apparentia qua-
dam, ut ipse putat, necnon per itinera, quæ &
terra, & mari historijs sunt prædita: quæ sin-
gula quasi ex transcurso hic referemus. Sane
in enumeratione apparentium, compositione
sua tertia, ita ait: Zodiacus in zona torrida to-
tus super ipsam apparet, quapropter in ea trans-
mutantur umbræ, ac omnia astra occidunt &
oriuntur. Sola autem Vrsa minor tota supra
terram apparere incipit, in Ocele, quæ borea-
lis est ad stadia quinquies mille quingenta. Pa-
rallelus enim per Ocele partibus eleuatur un-
decim ac quita duplici. Ab Hipparcho autem
traditur, minoris Vrsæ stellam borealissimam,
ultimam autem caudæ, à polo distare partibus
duodecim, quintisq; duabus. Porro ipsi, inquit,
qui ab æquinoctiali ad æstiuum progrediuntur
tropicum, polus borealis semper plus su-
pra horizontem attollitur, australis uerò plus
sub horizonte deprimitur. Qui uerò ab æqui-
noctiali ad brumalem pergunt tropicum, ipsi po-
lus australis supra horizontem eleuatur, borea-
lis uerò sub horizonte mergitur. Igitur per hæc
solum exponit quæ accidere debent locis, quæ
sub æquinoctiali sunt, uel inter tropicos posi-
ta. Atqui, etiamsi ita se habeat historia, appa-
rentia tamen in locis, æquinoctiali australiori-
bus, nequaquam apposuit, ueluti quænam stel-
læ super uerticem fiant, in locis illis, quæ æqui-
noctiali sunt australiora, aut quantum ad aus-
trum declinent umbræ meridianæ in æquino-
ctijs, utrumue Vrsæ minoris stellæ omnes or-
riantur & occidant: ac rursus quænam ex ipsis
penitus non appareant, quum polus australis
super horizontem eleuatur. In cæteris inde di-
cit, quædam obseruata esse apparentia, uerum
nec illa propositum ullo pacto ostendere pos-
sunt. Ait enim eos, qui ex India in Lymyricem
nauigant, (quemadmodum narrat Diodorus
Samius in tertio) Taurum in medio habere cœ-
lo, Pliades uero secundum antemnas medias.
Qui uerò ex Arabia in Azaniam feruntur, nau-
igationem dirigere ad meridiem, & stellam
Canobum, quæ ibi Equus uocatur, esse que au-
stralissima. Cæterum astra quædam apud
illos apparent, quæ apud nos ne nominantur
quidem. Canisque anticane prior oritur, &
Orion ante conuersiones æstiuas totus. Ex
his igitur stellis apparentibus, quædam ma-
nifestè ostendunt, quænam habitationes æqui-
noctiali

Longitudinis &
latitudinis defini-
tiones.

Circuli longitudi-
nis dicuntur paral-
leli, sicut meridia-
ni, circuli latitudi-
nis.

Thylen, que Isten-
dia hodie dicitur,
quære in prima ta-
bula Europe, Agis-
ymba & Præsiium
in tabu. 4. Africa,
Seylen in tabu. 6.
Asia.

Sexaginta trium
ad boreum, & 11
ad austrum.

¶ Quia scilicet
perum ad tem su-
cunt.

Nostra uerò ab
anno. 1540. minus
distat gradibus
minu. 4. & minus
9. Nam ab equino-
ctiali declinatione
habet graduum 35.
natorum 31.

¶ Ad gradum
æquatori. 10.

¶ Ortus isti sunt
sol radijs egredi-
entibus mutatis
Marini tempore
te astra hinc
in Tauro & in
nis, ideo antequam
sol Cancrum
ret, mane ex
egrediebatur
uerò secum
net ambo in
Orion in
suum habet.

Geographiæ Liber I.

noctiali sint borealiores, ueluti Taurus & Plis-
as, quæ super uerticem fiunt, nam astra hæc æq-
noctiali sunt borealiora, quædam autem nihilo
magis borealioribus australiores esse demon-
strât, Canobus enim apparere potest etiam ijs,
qui longè æstiuo tropico sunt septentrionalio-
res. + Multæq; stellæ, quæ semper apud nos sub
terra sunt, in locis qui nobis sunt australiores, ac
etiam ijs, qui æquinoctiali sunt borealiores, ue-
lut ijs, qui circa Meroem habitât, super terram
fiunt. Quemadmodum Canobus ipse, qui nos
borealioribus hic minimè apparet. Et hunc
quidem meridionaliores, & nullum alium, qui
nobis sit incognitus, Equum uocitant. Adhuc
& ipse mathematicis rationibus deprehensum
esse, Orionem totum ante conuersiones æstiuas
apparere, ijs qui sub æquinoctiali habitant. At
Canis oriri incipit, priusq; Procanis, ijs qui sub
æquinoctiali habitant, & ab ipsis Syenem usq;
ita, ut nec horum quoq; apparentium peculiare exis-
tat, ostendere habitationes aliquas, æquinoctia-
li esse australiores.

Eadem rectificatio

Ab emensione itinerum.

CAPVT VIII.

ROINDE in itinerum emē-
sione, dum per terram singulas
tim profectio-
num computat
dies, à Lepti magna, usq; ad res-
gionē Agisymbam, hanc æqui-
noctiali australiorem esse sta-
dijs quatuor milibus sexcentis octuaginta collis-
git. + Rursusq; secundum dies nauigationis per
mare, à Prolemaide, quæ est in Troglodytica,
ad Prassum promontorium, æquinoctiali id au-
stralius esse colligit, stadijs uiginti & septem mi-
libus octingentis: ita ut & Prassum promonto-
rium, & Agisymbam regionem, quæ Æthio-
pum est, & quæ, ut ipse dicit, nec dū Æthiopiam
ab austro determinat, ad oppositum eorum pdu-
cat, qui gelidâ inhabitant zonâ. Siquidē uiginti
septē milia & octingenta stadia, constituunt, in
æquinoctiali partes quinquaginta quinque & ter-
tias quinque, quot & ab altera æquinoctialis parte
distant, ac sub similis frigiditatis qualitate, Scy-
thæ degunt & Sarmatæ, qui septentrionalia Meo-
tidis incolunt paludis. + Contrahit igitur & ipsæ
numerum expositorum stadiorum in summam
dimidio minorem, hoc est in stadia duodecim
milia, quot fermè hyemalis tropicus distat ab
æquinoctiali. Addit & contractionis huius for-

lummodo diuersiōes à uis rectis, necnō irregu-
laritates itinerum causas esse: obmissis potiori-
bus & promptioribus, ex quibus non solum di-
minutio necessaria uidetur sed etiam ut ad tam
paruum redigatur numerum. Primum enim de
itinere quo à Garama ad Æthiopiam itur, Se-
ptimum Flacum, ait, qui in Libya militauerat,
à Garamantibus, ad Æthiopes, quum ad meri-
diem perrexisset, trium mensium spacio perue-
nisse: Iulium uerò Maternum à Lepti magna,
quum Garamantes ex Garama Æthiopes in-
uasissent, mensibus quatuor ad Agisymbam
Æthiopum regionem applicuisse, quum iter
semper ad meridiem direxisset, quo i loco Rhi-
nocerotes congregantur. Quæ utraque etiam
per se incredibilia sunt, & quia Æthiopes in-
teriores, non tantum à Garamantibus segre-
gantur, ut trimestri distent itinere. Quum iam ipsi
potius Æthiopes existant, & eundem quem &
illi habeant regem. Et quia penitus ridiculum
est, incursionem regis contra subditos super
unam + distantiam solam factam fuisse, nempe
à septentrione ad meridiem: quum gentes illæ,
utrinq; & ad ortum & occasum latissimè exten-
dantur: ac nullibi eum moras relatu dignas fe-
cisse. Quapropter certum est, uiros illos falsa
nunciassè, aut sic ad meridiem dixisse, quemad-
modum indigenæ dicere consueuerunt in Au-
strum, aut in Aphricum, pro certiori, eo quod
magis notum est, abutentes.

Eadem rectificatio

A nauigationibus exactis.

CAPVT IX.

POSTEA de nauigatione in-
ter Aromata & rapta, Diogenē
quendam ait, qui in Indiam nauiga-
rat, ac secundo fuerat reuersus, quū
propè Aromata, nauigasset à Se-
ptentrione arreptum esse, quumq; Troglody-
ticam à dextra habuisset, diebus uiginti quinque
ad paludes, ex quibus Nilus fluit applicuisse,
quibus Raptorum promontorium paululum
est australius. Theophilum autem quendam
ex ijs, qui in Azaiam nauigare consueuerunt,
à Raptis soluisse, ac Austri flatu, die uigesimo
ad Aromata peruenisse. Verum neuter horum
quot dierum nauigatio illa esset, aperuit, sed
Theophilus se die uigesimo eò applicuisse, Dio-
genes uerò diebus uiginti quinque Troglodyti-
câ, pternauigasse dixit, solū referetes quæ diebus

te coactur dista sta-
dia dimittenda co-
sebat, falsis ductus
& incredibilibus
relatiōibus, ut ostē-
dit Ptolemæus, qui
eā distantia 17. mil-
lium stadiorum ad-
plus quàm sub tri-
plum immouit.

Rectam.

Ridiculum etiam,
si pugnando sem-
per recta pificer-
batur, nullibi res-
moratus.

Vide tab. 4. Aphri-
ce.

Paludes Nili putat
bat Marinas esse
iuxta mare: quod
falsum ostēdit Pro-
lemæus infra capi-
tu. 17.

Ad gradus 16.

Quia Canis Syrius
dicitur, sine Alha-
bor, latitudinē ab
Ecliptica meridio-
nali habet maiorē
& longitudinē mi-
norē, quàm Proca-
nis (qui Algomesa
Circula sine Canis
nomen dicitur) non
enim si a rarijs so-
lis prius egrecaia-
tur, & ab ipis, quo-
rum Crizon non
est admodum obli-
quus, diluculo pri-
us conspicitur.

Neapolis dicitur
in iud. Aphricæ.

Malè, cū ad stadia
decē milia, & gra-
dus 10. ab equato-
re uigint Agisym-
ba, in tab. 4. aphri-
cæ.

Nō intelligis op-
positis, quasi anti-
podas, sed quia sub
oppositis paralle-
lis, id est, ab æqui-
noctialis utraque
parte æquidistant
bus agunt, quos an-
tichouas uocant.

+ Secum pugnat
Marinus, Æthio-
pes in frigida cōsi-
stunt zona. Quæ
cognita absurditas

nauigassent: minimè autem aduertentes, quot dierum nauigatio illa, propter uentorum in tanto tempore irregularitatem & immutationem esse deberet: neq; utrum tota nauigatio illa ad septentrionem, aut meridiem facta fuisset. Verum Diogenes se tantum Septentrione impulsu esse, Theophilus autem solum austro nauigasse retulit: reliquam autem nauigationem, quod eundem semper tenorem seruauerit, neuter dixit. Quod enim naues ille tot diebus, eodem fuerint impulsæ uento, haud quæquam est credibile: ac ideo distantiam eam, quam Diogenes, inter Aromata & paludes, quibus Raptum promontorium australius existit, uiginti quinque mensus est diebus: Theophilus à Rapis ad Aromata, longè maiore & uiginti diebus exegit. Theophilus quoque diei ac noctis nauigationem mille esse stadia supposuit: cui rei licet ipse adstipulet, ait tamē nauigationem eam, quæ à Rapis ad Prassum promontorium ac multorum est dierum, quinque milium tantum à Dioscoro stadiorum supponi: quum facile, ut par est, uenti sub æquinoctiali mutantur, ac ideo secundum ipsum etiam solis transitus ad obliqua celeriores ponuntur. Ob hæc igitur magis decuisset, ut relatæ dierum multitudini, fidem haud præstitisset. Et ideo etiam, quod omnium manifestissimum est, quod Æthiopes & Rhinocerotum conuentum ex opposito gelidæ constituit zona, quum ratio ipsa dicat omnia, quæ sub eadem aeris qualitate posita sunt esse similia, siue plantæ sint, seu animalia, imitarique similitudines cæli, quæ sub eisdem sunt parallelis, aut illis qui æqualiter ab utroque distant polo. Quapropter Marinus, solum usque ad tropicum hybernium contraxit distantiam, nulla rationabili causa de contractionis quantitate reddita. Quod si quis & dierum numerum & seriem acceptaret peragrationum, quemadmodum ipse fecit, hæc quoque seruaret quantitatem solum dierum stadiorum præter modum & consuetudinem. minueret, antequam terminus ad eum perueniret parallelum, ad quem ipse uenire censeat oportere. Atqui contrarium potius sequi deberet. Nempe ut possibilitati diurnæ peregrinationis crederetur, tenori autem perpetuo tam iuxta æqualitatem, quam secundum positionem, minimè fides adhiberetur, tanquam impossibile existat, ut distantia inuisita per hæc accipi ualeat, aut illud solum, quod ea maior fiat sub æquinoctiali. Verum rectius ab aliquo eorum quæ manifestius apparerent, deprehendi potuisset: tale enim longè fuisset certius, si quis magis mathematicalius considerasset, quæ regionibus illis accidere solent. Verum cum historia talia præstare nequeat, reliquum est, ut à simplicioribus plenius consideretur rationabilis quantitas ultra æquinoctialem egressionis. At illa per for-

mas & colores animalium, quæ in locis illis sunt, percipi potest. Vnde sequitur, parallelum per Agisymbam regionem, quæ sine controuersia Æthiopum est, nequaquam ad hybernium usque pertingere tropicum, sed citrà ad æquinoctialem potius terminari. non enim apud nos in oppositis locis, hoc est, sub tropico æstiuo, homines iam Æthiopum colores habent, neque Rhinocerotes sunt, aut Elephantes, sed in haud multum illis australioribus modicè existunt nigri. Quemadmodum qui ultra Syene triginta habitant schænis, & qualesque sunt Garamantes, quos Marinus ob hæc causam, nequaquam sub tropico æstiuo, neque eo borealiores, sed profus australiores sedes habere inquit, in locis uerò circa Meroem, iam satis colore sunt nigri, & primum Æthiopes meri, ibique Elephantum ac mirabiliorum animalium pascitur genus.

Q U O D N O N
oporteat Æthiopes supponere meri-
dionaliores, quam sit parallelus
oppositus per
Meroem.

C A P I T U L U M X.



V A P R O P T E R bene habet usque huc, id est, Æthiopes usque quemadmodum nobis traditio historiae de monstruosis, quæ in illis degunt oris explicat, constatque Agisymbam regionem, & Prassum promontorium, cum his quæ eidem subiacent parallelo, describendam esse, sub eo ferme, qui ipsi opponitur per Meroem, hoc est, qui ab æquinoctiali meridiem uersus distat partibus equalibus sedecim ac tertia una cum duodecima, stadiis uerò octo milibus ac ducentis ferè. Ita ut si tota latitudo exactius colligatur, partes sint nouem & septuaginta tertia una cum duodecima, uel integræ octuaginta, stadia uerò milia quadraginta. Credendum præterea, distantiam eam, quæ est inter magnam Leptim & Garamam, quemadmodum & Flaccus & Maternus supposuerunt, stadiorum esse quinque milium quadringentorum. Siquidem uiginti dies secundi sunt itineris, plus quam primi abbreviati, tam ad meridiem quam ad septentriones, quum primum propter diuersiones dierum sit triginta: nam & stadiorum numerum dierum uniuscuiusque, eos qui loca illa peragrarunt, sæpissimè annotasse ferunt, non solum

Paulo maiore ego
dicerem, cum pala-
ptes è regione ferè
sint Rapti promon-
torij.

Venti sub æquino-
ctiali tenues & fa-
cile mutabiles, quæ
sola uirtus uapores
& exhalationes
consumunt in frigidis
uero & montuosos
locis ex materie
multitudine uehe-
mentiores status per-
errantur: unde con-
stat uelociter esse
nauigationem ad
æquinoctialem, quæ
ab æquinoctiali.

Scopus Marini ex-
rat, circulum ca-
pricorni facere au-
stralem habitabilis
terre finem.

sub cæri circulo
non esse Æthi-
per.

id est, noningenti
stadia.
Non est igitur
tut calor sub tropi-
co, quantum circa
æquatoream.

Solo ab hominum
colore, arguunt
primo dicitur Pto-
lemeus, deinde alii
contingit.
Tota terra Ptole-
meo cognita lati-
tudo 1400. cum
milia miliaria sua
leucas continet, et
uni gradui 70. 70
spondeant. Ptole-
meus. cap. libri 1.
cundi 1400. passu-
um milia. Stadia
lib. 2. stadia 10. 000
lia numerat.

Geographiæ Liber I.

solum quia ita cōmodum, sed & propter æquationum distantias necessarium fuerit. Proinde quemadmodum de uis magnis & raris dubitare oportet, præcipue ubi distantia emensæ haud cōcordant, ita de non magnis, sed sæpius & à multis peragrātibus unanimiter relatis, credere decet.

*DE IIS QUÆ AD
Longitudinem orbis non recte à Mar
tino sunt excogitata.*

CAPVT XI.

LGITVR ex his nobis planè factum est perspicuū, quā tū orbis latitudo extendi possit: longitudinem uerò Marinus contineri facit sub duobus meridianis, qui interualla horaria determinant quidecim: nobis uerò uidetur & ea quoque distantia mensuratio plus extendi ad ortum quæ oporteat, etenim si hic quoque contractio facta fuerit rationalis, tota longitudo non integris duodecim interuallis horarijs constabit: quum insulæ Fortunatæ occidentalissimo termino constituentur æquales, orientali autem immanissimæ partes Seræ, ac Sinæ, necnon Cattigaræ. Porro in distantia, quæ est ab insulis Fortunatis ad Euphratis transitum, per Hieropolim, si parallelus, qui per Rhodum est, obseruetur, quadrabit numerus stadiorum per singula loca ab ipso relatus, nam id ex frequenti itineris usu comperitum est. Quinetiam si ex maioribus ratiocinatum fuerit distantijs, apparebit, eum in rectificatione illius, quod propter diuerticula & profectionum redundabat irregularitates, debitum assequutum esse. Sed & in hoc quoque recte sentit, partem unā qualium est circulus maximus tricentorum sexaginta, quingenta in terra constitutere stadia, id enim confellis dimensionibus consonum existit. Circumferentiam autem ipsi similem, paralleli eius, qui per Rhodum transit, hoc est, qui ab æquinoctiali abest partibus triginta sex, quadringenta ferè comprehendere stadia, nam id quod iuxta consentaneam parallelorum rationem superat, quum in exactiori deprehensione modicum existat, obmittendum est. Cæterum distantiam eam, quæ à prædicto Euphratis transitu, usque ad turrim est lapideam, ac per ipsum esse colligitur schœnorum octingentorum septuaginta sex, stadiorum uerò uiginti & sex milium necnon ducentorum octuaginta: eam præterea quam ipse à lapidea turri usque ad Seras, quæ Serum

Quingenti stadia ab Eratosthene, quem Macrobius, Plinius, Strabo et alij pleriq; sequuntur, septingenta deputata sunt. Sed nos cum Alphragano Ptolemeum sequimur.

Schœnus triginta stadia cōtinet, quā mensuram Herodotus Parafanzæ appellat, nos Parafanzæ

est metropolis, uia septimestris esse, stadiorum autem triginta sex milium & ducentorum asserit: utraq; tanq; sub eodem parallelo, secundum institutum nostrum, in debitā contrahemus rectificationem. Quādoquidem constat, eum in ambobus itineribus nequaquā minuisse id quod propter diuerticula superabundabat: quin in secundo etiam itinere in eisdem incidisse errores, quibus & in itinere à Garamantibus usque ad regionem Agisymbam, lapsus est. Nam & ibi quoque collectum stadiorum numerum mensium quatuor, & dierum quatuordecim plusq; in dimidiam partem contrahere fuit coactus. Quū incredibile sit, tā longo tempore continuā peregrinationē factā fuisse, ut rationabiliter spaciū septem mensium attingere potuisset: & multo magis quā in itinere à Garamantibus, nā illud à regionis illius Rege, cū prouidētia, ut par erat, & non fortuito peragrari potuit, sed & perpetua ibi fuit tranquillitas: uia autem quæ est à Turri lapidea ad Seras usque, uehementissimis obnoxia est tēpestatibus. Nā ex ijs, quæ ipse supponit parallelis illis qui per Hælespontum & Byzantium transeunt, subiecta est. Quapropter multas etiam in eundo moras accidere necesse fuit. Nam & per negociationis occasionem cognita est. Refert enim Marem quendam, qui & Titianus uocabatur, uirum Macedonem, ac patre mercatore natum, dimensionē hanc conscripsisse, licet ipse nunq; ad Seras accessisset, sed solum quosdam illac misisset. Atqui & ipse Marinus mercatorū historijs nequaquā fidē adhibere uidetur. Nā Philemonis relationi, qua longitudinem insulæ Hiberniæ ab ortu occasum usque uiginti dierum esse tradidit, haudquaquā astipulatur, quoniam uidebatur hoc à mercatoribus percipisse, quos mercatura occupatos, ueritatis indagationem haud curare ait: quin sæpius distantias arroganti quadam iactatione augere. Proinde de peregrinatione ista mensium septē, nil aliud memoratu dignū, quā quanta fuerit, ab ijs qui illam exegerant, relatum esse mōstro simile, ob temporis prolixitatem esse uidetur.

gem cōnarem leuam, ut uocant, miliarium, siue stadiorū facimus.

EMENDATIO

Longitudinis terræ cognitæ à peregrinationibus.

CAPVT XII.

PROPTER hæc itaq; & quia iter non sub uno sit parallelo, sed turris lapidea posita sit circa eum, qui per Bizantium, Seræ autem magis australes, sub eo, qui per Hælespontum scribitur, rationale uisum fuisset, & hic quoque

multitudinē stadiorum, quæ ex septuaginta col-
lecta est itinere, triginta sex milium ac ducento-
rum, minus quæ in semissem diminuere. Cæterū
in dimidiū, tanquæ plenioris deprehensionis gra-
tia, tantū contrahatur, ita, ut exposita distantia
esse cōputetur stadiorū decem & octo milium,
ac centum, necnon quartæ unius, partium uerò
quadraginta quinque ac quarta una. Etenim ab-
surdū esset, & latis à ratione alienū, si quis iuxta
Marini opinionem in utraq; uia tantā suppo-
neret diminutionē, ac in illa + ab Garamātibus,
quia argumenta resisterent, hoc est propter dif-
ferentias animalium quæ per Agisymbā sunt re-
gionem, ac loca naturalia transcedere nequeūt:
in illa tamē uia, quæ est à Turri lapidea, ea quæ
rationi sunt consona acceptare nolet, quoniam
ibi nullum tale esset argumentum, ex quo simi-
le quid sequeretur. Sed per totam distantiam,
siue ea maior existeret siue minor, similem esse
cæli qualitatem contenderet, ac si quis nequaquæ
recte per modum philosophiæ peculiarem con-
iectare pesset, nisi in his, quæ penitus manifesta
essent. Proinde distantia alia, ea in quam, quæ
ab Euphrate ad lapideam est Turrim, octin-
gentorum septuaginta sex schœnorum, pro-
pter uiarum diuerticula, ad octingentos schœ-
nos tantū, stadia uerò uiginti quatuor milia cō-
trahēda est. + Credatur enim ei, quæ in continui-
tate illa, & per partes cōmensuratas, iāquæ peragra-
tas, ueram assequutus sit dimensionem, quæ uerò
diuerticula habeat plurima, ex his manifestum
est, quæ Marinus ipse supponit. Concedatur
enim uia, quæ ab Euphratis traiectu per Hiera-
polim est ad Tigrim, & inde per Garameos
Assyriæ, & Mediæ in Echatanas, & portas Ca-
spias, per Parthiamquæ in Hecatonpylum, incide-
re circa parallelū, qui per Rhodum transit: nam
ille secūdum ipsum etiam per dictas scribitur re-
giones. Viam tamen, quæ ab Hecatonpylo in
Hyrcaniā ciuitatem ducit, ad septentrionem de-
clinare necesse est, quum Hyrcania ciuitas, quo-
dam modo in medio posita sit paralleli, qui per
Smyrnam, & eius qui per Hellepontum est,
Quapropter is qui Smyrnam transit, super
ipsam Hyrcaniæ regionē scribendus est: qui ue-
rò per Hellepontum, per partes australes ma-
ris Hyrcani, quæ parū + septentrionaliores sunt,
quàm eiusdē nominis ciuitas. Rursus uia ab hac
in Margianam Antiochiam per Ariam, primo
quidem ab Aria, quæ sub eodem parallelo sita
est, qui per Caspias transit portas, ad meridiem
declinat: inde ad Arcetos, quum Antiochia illa
collocata sit sub parallelo, qui per Hellepontum
transit, à qua, uia quæ ad Bactra ducit, proten-
ditur ad ortum: quæ uerò inde sequitur ad ascen-
sum regionis montanæ Comedorum ad septen-

triones. At illa, quæ per montana ipsa est, usque
ad uallem, quæ campestris excipit, ad meri-
diem tendit. Si quidem Borealia & occidenta-
lissima montanæ regionis, ubi est ascensus, sub
eo parallelo ponit, qui per Byzantium transit.
Australia autem, & quæ ad ortum uergunt,
sub eo qui per Hellepontum. Quapropter
illam tradit reciprocam esse, ita ut modo ad
ortum uergat, mox & ad austrum. Inde uiam,
quæ ad Turrim usque lapideam est Schœnorum
quingenta ad arcetos declinare par est. Et
enim uallem, inquit, ascendentes lapidea excipit
Turris, à qua montes qui ad ortum tendunt,
monti coniungit Imao, qui à Palimbrotis insur-
git ad Arcetum. Si igitur partibus sexaginta,
quæ ex uiginti quatuor milibus colliguntur ita-
dis, quot à Turri lapidea usque ad Seras sunt,
partes adiciantur quadraginta quinque & quar-
ta, interstitium ab Euphrate ad Seras usque per
Rhodi parallelum partium erit centum quinque
& quartæ unius. Quinetiam ex his quæ ipse
per particularem stadiorum numerum, tanquæ
sub eodem parallelo supponit colligitur di-
stantiam, quæ est à meridiano insularum For-
tunatarum, usque ad sacrum Hispaniæ promon-
torium, partium esse duarum & semis. Hinc ad
Bætis ostia, & deinde ad Calpem utrobique pa-
riter partes duas & semissem: quæ uerò sequit
ab ostiis Bætis Carallim usque Sardinia,
partes esse quinque & uiginti. A Carallis
autem in Lylybæum Sicilia quatuor & semis-
sem, ac inde ad Pachynum tres, rursusquæ
à Pachyno in Tenarum Laconia partes des-
cem. Inde Rhodum octo & quartam, à
Rhodo uerò ad Isum undecim cum quar-
ta. Ab Iso autem ad Euphratem duas
ac semissem, ita ut tota hæc distantia par-
tium esse septuaginta duarum colligatur.
Longitudo uerò totius terræ cognita à me-
ridiano per insulas Fortunatas, usque ad Se-
ras partium centum septuaginta septem cum
quarta una.

*Eadem emendatio à navigationibus à Cory
ad arcem Chersonesum.*

CAPUT XIII.

ROINDE quis tar-
lem esse longitudinem etiam
coniectare posset per interualla,
quæ ipse in navigatione ponit
ab India, usque ad sinū Sinarum &
Cattigarorū, si navigationes se-
cundum sinuationes & irregularitates, necnon
positiones

*In qua ad pl^o quæ
subtrahit est facta
diminutio, supra
cap. 1.*

*Et gradus 60. tri-
buendo cuique gra-
dui quadringenta
stadia ut mox fe-
cit, ita enim exigit
ratio paralleli per
Rhodum.*

*Condonat Marino
ut semper spectet
tur parallelus Rho-
di, quia quæ à Tur-
ri ad Seras non sit
usquequaque uerū.*

*Australiores est
pelagi partes quæ
urbem ipsam Hir-
caniā alij placet,
sed quia discrimē
est modicum, nõ re-
fert an æque aus-
trales dixeris, ut
dein tabu. 5. Asia.*

*Euphrate ad turri
sunt ptes 60. et sta-
dia 14. milia. A tur-
ri ad Seras partium
45. & stadia
13000.*

*Terræ longitudi-
nem communi lesa
conficit 4 116. ad
mensuram paral-
leli per Rhodum,
sed cap. 14. alij qui
hanc longitudinem
addit Plin. 14000.
mi. passuū. Strabo
70. stadiorū milia
computat, quod si
re idem est.*

*Hoc cap. 13. sup-
ra ad illa com-
firmat terræ longi-
tudinem, ex particu-
laribus quæ de
stantis triginta qua-
tuor grad' ac qua-
tuor quatuor longi-
tudinis hoc capite
colligunt.*

positiones cōsideraret, iuxta appropinquatio-
nē adiectionum. Etenim à promontorio, quod
post Colchicum est sinum, Corinç uocatur, Ar-
garicum sinum suscipi ait, qui usq; ad Cururam
ciuitatem tria milia & quadringenta contineat
stadia: Corinçq; Cururæ ciuitatem, quasi à Bo-
rea sitam esse. Colligitur ergo trāsiretationem
hanc, si tertia pars iuxta consequens Gangetici
sinus fuerit subducta, duorū milium ac triginta
ferè stadiorū, unà cū cursus inæqualitate exister-
re: à quibus si cōtinuitatis gratia iterū pars tertia
dēpta fuerit, stadia mille trecēta ac quinquagin-
ta ferè deprehendentur, iuxta positionem ad
Boream: quod spacium si ad parallelam æqui-
noctialis lineam, & tanq; ad Apeliotem tradu-
ctum fuerit, per diminutionem medietatis con-
gruenter intercepto angulo, distantia, quæ inter
duos meridianos est habebimus, & eius quæ
per Cory promontorium, & quæ per Cururam
est ciuitatem: stadiorum quidem sexcentorum
septuaginta quinç; partis uerò unius ferè cum
tertia: propterea q; paralleli per loca hæc nil no-
ta dignum à maximo differant circulo. Rursus
nauigatio à Curura ciuitate, inquit, ad hybernū
solis est ortum, Paluras usq; stadiorum nouem
miliū quadringentorum quinquaginta: à qui-
bus si ob cursus irregularitatem tertiam illam
pariter detraxerimus partem, distantiam, quæ
excontinuitate constat, & quasi uersus Eurū ten-
dit, habebimus, stadiorum ferè sex milium tres-
centorum. Porrò si ab his quoq; sextam dem-
pserimus partem, ut distantia ad lineam paralle-
lam æquinoctialis redigatur, meridianorum
quoq; horum distantiam inueniemus, stadiorū
esse quinç; milium ducentorum quinquaginta,
partium uerò decem & semis. Inde uerò linum
Gangeticum esse ponit, stadiorum decem &
nouem milium, enauigationem uerò illorum, à
Paluris ad Sadam milia tredecim, quasi ad or-
tum æquinoctialem, Quapropter tertia tantum
pars spacij huius, propter nauigationis irregu-
laritatem detrahenda est, ita ut & horum meri-
dianorum distantia esse relinquatur, stadiorum
oçto milium sexcentorum septuaginta, partiū
uerò decem & septem cum tertia una. Reliquā
uerò nauigationem à Sada usq; ad ciuitatē Ta-
malam, stadiorū esse facit trium miliū ac quin-
gētorum, quasi ad ortum hybernū: à quibus
si iterum tertiam deduxerimus partem habebis-
mus cursus continui, stadia duo milia trecenta
triginta: q; si ob inclinationem ad Eurum se-
xtam etiam dempserimus partē, expositorum
quoq; meridianorum inueniemus distantiam,
stadiorum esse mille noningētorum & quadra-
ginta, partium uerò trium ferè necnon semis &
tertiæ. Deinde trāsiretationem à Tamala, ad

Chersonesum auream, stadiorum esse ponit,
mille sexcentorum quasi rursus ad ortum hy-
bernū, ita ut si ibi quoq; similes auferantur par-
tes, relinquatur distantiam meridianorum sta-
diorum esse noningentorum, partis uerò unius,
cum quintis quatuor. Distantia autem, quæ à
Cory promontorio, ad auream usq; est Cherso-
nesum, partium esse colligatur triginta quatuor
cum quintis quatuor.

De nauigatione à Chersoneso
aurea ad Cattigara.

CAPVT XIII.



CAETERVM stadiorum numerus
eius nauigationis, quæ est
ab aurea Chersoneso ad Catiga-
ra, Marinus haud explicat: re-
fert autem Alexandrum scripsis-
se, terram inde contrariam esse meridiei, & qui
iuxta + illam nauigant diebus uiginti applicare
ad ciuitatem Zabas: à Zabibus uerò nauigantes
ad austrum, magisq; in læuam, diebus aliquot
Cattigarā excipere. Adauget igitur distantiam
expositam, dies aliquot pro multis excipiens:
nam propter multitudinem, inquit, eos haud ef-
se comprehensos numero. quod ego quidem ri-
diculum censeo. quis enim dierum numerus in-
finitus erit? etiam si totius terræ peragratae am-
bitum contineat? aut quid prohibebat Ale-
xandrum pro quibusdam dicere multos? quem
admodum Dioscorum + retulisse, inquit, nauig-
ationem à Raptis ad Prassum, multorum esse
dierum. Atqui rationabilius est, ut quis dies ali-
quot pro paucis intelligat, nam talem dicendi
modum reprehendere consueuimus. Verum
ne & nos quoq; multitudinem aliquam propo-
sitam, ad simplices tantum coniecturas adapta-
re uideamur, assumamus nauigationem à Cher-
soneso aurea usq; ad Cattigaras ex uiginti die-
bus, qui ad Zabam, necnon ex alijs quibusdam
qui ad Cattigara sunt compositam, quæ admo-
dum & nauigatio illa ab Aromatis Ad Pras-
sum promontorium, quæ & ipsa ex pari dierū
numero uiginti, ad Rapta composita est, secun-
dum Theophilum, & ex alijs multis, quæ secun-
dum Dioscorum sunt ad Prassum, ut & Mari-
num pariter imitemur, qui dies aliquot compa-
rat multis. Postquam igitur per certas ratiōes,
necnon ex apparentibus ipsis ostendimus, pras-
sum esse sub parallelo, qui ab æquinoctiali ab-
est, meridiē uersus partibus sedecim tertia una
& duodecima, parallelusq; qui per Aromata
transit, ab æquinoctiali uersus septentriones par-
tibus distet quatuor & quarta, ita ut si tota di-
b

Conclusio.

In sinu Perimul-
co, tab. 1. Asiae.

Supra cap. 9.

Prima distantia
nauigatio.Aferetur prima
tertia propter obli-
quationem uicinis
in sinu Gangetico,
secunda propter ir-
regularitatem nauiga-
tionem & uiciorū
inæqualitatem: dein
medietas, ut trās-
iretationem ad Boreā
linea ad æquinoctia-
li parallelam re-
ducatur: alia
enim non daretur
longitudo terre.
Secunda distantia
nauigatio.Secunde distantie
nauigatio.Tertie distantie
nauigatio.Quarte distantie
nauigatio.
Temela est sua. nō
uicinas in tabu. 1.
Asiae.Quinte distantie
nauigatio.

stātia, quæ ab Aromatis est ad Prassium, in unū contrahatur, partium uiginti & tertiarum duarum esse colligatur: forsitan non ineptè totidē ab aurea Cherfoneo ad Zabas ponemus, ac inde ad Cattigaram. Porro distātiā, quæ est ab Cherfoneo aurea ad Zabas, imminuere haud oportet, quoniā æquinoctiali parallela existit, & quia regio intermedia meridiano extenditur contraria: at etiam distātiā, qua est à Zabis ad Cattigaram, quia nauigatio uergit ad austrū & ad ortum, contrahere decet, ut positionē, quæ æquinoctiali est parallela, capiamus. Si itaq; dimidium partium, utriq; attribuamus distātiæ, propter incertum eorū excessum, & à partibus, quæ à Zabis ad Cattigaram sunt decem cū una tertia, iterum tertiā partem, propter inclinationem detraxerimus, habebimus distātiā quoq; ab aurea Cherfoneo ad Cattigaram, positione sua, quasi æquinoctiali parallelam, partium decem & septē cum sexta quali. Atqui ostensum est, & distātiā à Cori promōtorio, usq; ad auream Cherfonelum, partium esse triginta quatuor & quatuor quintorum: tota igitur distātia, quæ est à Cori Cattigaram usq;, partium ferme quinquaginta duarum esse colligitur. Verū meridianus, qui & per Indi fluminis principia: paulò secundum Marinum occidentalis est boreali Taprobanes promontorio, quod ex opposito Cory sitū est: at Taprobane distat à meridiano, qui per Bætis fluminis est ostia, horarū interitū octo, partibus uerò cētum uiginti, meridianus uerò ille q per Bætis trāsit ostia, ab eo qui per Fortunatas est insulas, partibus quinq;. ita ut meridianus per Cory à Fortunatis distet insulis paulò plus partibus centum uiginti quinq;: qui uerò per Cattigarā ab eo, qui per Fortunatas transit insulas ad illud idē promontorium paulò plus partibus cētum septuaginta septem: secundum eandem fermē distātiā partium, quæ per Rhodiensem colliguntur parallelum. Sed supponatur totam longitudinem usq; ad Sinarum metropolim, partium esse integrarum centum octuaginta, horarū uerò duodecim, quoniam omnes cōsentiunt eam Cattigaris orientaliorem esse: colligentur per Rhodiensem longitudinem stadia septuaginta duo milia fermē.

Capi. precedenti.

Longitudo terre per Rhodū, cuius gradui tribuendo quatuordecim stadia.

De ijs, quæ in particulari expositione Marini dissentiant.

C A P I T U L U M X V.

LIGITUR distācias uniuersaliter in tantum cōtraximus, & lōgitudinis ad ortū, & latitudinis ad meridiē, ppter causas expositas. Cæterū & particulariter ciuitatu positiones multoties emēdatione dignas putamus, in quibus pugnantes, aut non conseruentes expositiones fecit, propter compositiones diffusas & uarias, diuersis editas commentarijs, quæadmodum in ijs quæ opposita esse credidit. Nam Tarraconem ait ex opposito Iulix Cæsareæ sitā esse, meridianum per hanc & mōtes Pyrenæos scribens, qui tamen non parum Tarracone sunt & orientales. Pachynūq; Lepiti magnæ, ac Theanis Hymeram opponit, distātia à Pachyno ad Hymeram quasi stadiorū quadringētorum collecta: ea uerò quæ à Lepiti ad Theanas est, supra mille quingentorū, quæ admodum ex ijs patet, quæ Timosthenes scribit: rursusq; Tergestum Rauennæ opponi inquit, & ab intimo sinu Adriæ, qui iuxta Tiliæ uemptum est fluuium Tergestum abesse uersus ortum æstiuum stadia quadringenta, Rauennam uerò ad hybernum ortum stadij mille. Similiter Chelidonæas refert Canabo oppositas esse, Acamantaq; Papho, Paphum autē Sebennito: uerū distātia, quæ ab ipso, à Chelidonæis in Acamantam mille stadiorum, necnon quæ à Canabo in Sebennitum, à Thimosthene ducentorum nonaginta esse ponitur, si sub eisdem iaceret meridianis, longè maior esse deberet, quoniam maioris paralleli subtendit circumferentiā. Rursus Pisam à Rauenna Libonotum uersus distare ait stadij septingentis, per diuisionē tamen climatū, necnō horariorū interuallorū, Pisam quidem in tertio interstitio horario ponit, Rauennā uerò in q̄rto. Quin & quā Nouimagium Britannia australius esse dicit milibus quinquaginta nouem, Borealius tamen per climata ostendit: Achum quoq; ordinans sub parallelo, qui per Hellepontū transit, Amphipolim tamen & loca circūiecta, super Athū & Stymonis ostia sita, in quarto climate, ac infra Hellepontum ponit. Similiter quum Thracia ferè tota sub parallelo qui per Byzantium transit posita sit, uniuersas tamen ciuitates eius mediterraneas, in climate quod supra hunc parallelum est, constituit. Quinetiam Trapezuntem, inquit, statuemus sub parallelo qui per Byzantium transit, Sataliaq; Armeniæ ostendēs à Trapezunte abesse meridiem uersus, milibus

Hoc iterum est per te, quæ ad medietatem uersum mare uent.

ribus sexaginta. secundum tamē parallelorum descriptionem, eum, qui per Bizantium transit, per Satalia, & non per Trapezuntem ducit. Sed & Nilum fluvium se ueritati consonum, de scripturum inquit, ex quo primum à meridie ad arctos usq; Meroem accedere uiderur, pariter & Aromatum nauigationem ad paludes, ex quibus Nilus fluit, Aparctia perfici. Veruntamen Aromata orientalia sunt q̄ Meroe: nam & Ptolemais ferarū orientalis est, q̄ Meroe & Nilus, decem dierū itinere aut duodecim: Ptolemaide item orientiores existunt Angustia Adulici sinus, quæ sunt iuxta Ocylem Cherone sum & Dyren, stadijs tribus milibus quingē tis: illis uerò adhuc orientalis est magnorum Aromatum promontorium, stadijs quinq; milibus.

Quod eum latuere quædam in prouinciarum terminationibus.

CAPVT XVI.

QVINETIAM circa regionum fines quædam eū latuere, quæ admodum quum totā Mysia ab ortu, mari terminat Pōtico, Thraciam uerò ab occasu, Mylia superiori. Quin & Italiam à septentrionibus solum Rhætia finit, ac Norico: sed & Pannoniam à meridie sola Dalmacia, & nō etiam Italia terminari scribit. Sogdianos præterea mediterraneos, & Saccas, à meridie India conterminos esse: duos insuper parallelos, & eū qui per Helespontum transit, & qui per Byzantium, suntq; Imao monte, qui in India septentrionalissimus est Borealiores, nequaquam per dictas scribit gentes, sed potius illum, qui per mediū Ponti transit.

In quibus ipse dissentit ab ijs, quæ nostro æuo historijs sunt prodita.

CAPVT XVII.

IN HIS igitur & talibus, minus sibi ipsi Marinus conuincit, siue ob multitudinem & diuersitatem compositionum, siue quia nondum etiam in ultima additione, uelut ipse dicit, ad tabulæ descriptionem peruenerit: per quam solum climatam, & horariorum interstitiorum rectificationem facere potuisset. Quædam uerò ne nunc quidem præsentibus conueniunt relationibus, uelut Sachalitis sinus, ab occasu Syagri promontorii ab ipso positus. Siquidem omnes plane, qui per loca hæc nauigarunt, unanimiter nobis atipulantur, ab ortu Syagri Sachaliten Arabiae regionē esse, ac eiusdē nominis sinum. Rursusq; Dimylia Indiae emporium, non solum Mareo promontorio occidentalis ab ipso positum est, sed etiā flumine Indo: quum solum fluij ostijs, meridionalius esse perhibeatur, etiā ab ijs, qui hinc illic nauigarunt, & qui multo tempore in locis illis uersati sunt, necnon ab ijs etiam, qui illinc ad nos applicuere, uocariq; ab indigenis aiunt Timula: à quibus & alia circa Indiam, & eius prouincias, particularius didicimus, etiam regionis illius interiora, usq; ad auream Chersonesum, ac inde ad Cattigaram usq;. Siquidem in hoc concordant, nauigationem eorum, qui illuc tendunt ad solis ortum esse, rursusq; inde redeuntium ad occasum: pariterq; cōsentiunt, nauigationis tempus irregulare & inordinatum existere. Quodq; ultra Sinas, Serum iaceat regio, & metropolis, ac q̄ his orientalis terra sit incognita, stagna habens paludosa, in quibus calami nascuntur magni, & ita compacti, ut homines illi, cum ijs transfretare soleant. Et q̄ nō solū inde ad Baetra iter sit per Turrim lapideā, sed & in Iudeam quoq; per Palimbotra: uia autem, quæ à Sinarum Metropoli ad portum est Cattigare, occasum uersus & meridiem tendit, quapropter nequaquam in eum cadit meridianū, qui per Sinas est & Cattigarā, ut Marinus refert, sed in aliquem, qui orientalis existet. Porro & à mercatoribus, qui ab Arabia felici, ad Aromata & Azaniam, necnon Rapta nauigant (quæ cuncta proprie Barbaria uocantur) certiores redduntur, nauigationem illam non exacte ad meridiem esse, sed hanc quidem ad occasum & meridiem: ea uerò transfretatio, quæ à Raptis ad prassum est, ad ortum & meridiem, Paludes quoq;, ex quibus Nilus fluit, non esse iuxta mare, sed multo interiores: ordinemq; à littore Aromatum, & à Sinis ad Raptum promontorium, alium esse quàm Marinus retulerit: ex nauigatione quoq; ibi, diei unius ac noctis, non multa colligi stadia, ob mutationem uentorum sub æquinoctiali uelocem, sed ad

Azaniam non mentit in sequentibus Ptolemeus, sed Plinius, ut annotauimus lib. 4. cap. 7.

Aperctia, id est septentrionali uento, qui græcè ἀπὸ περσικῶν dicitur.

*Hec omnia quer
ta Africa tabula
licet videre ad si-
num Barbaricum.*

summum, stadia quadringenta aut quingenta. Primum autem sinum contiguum esse Aromatis, in quo post unius diei iter ab Aromatis Pano esse uicium. Opponemq; emporium à uico distare itinere dierum sex: post hoc quoq; emporium, alium cōiungi sinum, principium Azania, in cuius principio Zingina esse promontorium, & Phalangida montem tricipitem: solumq; sinum hunc uocari Apocota, qui duobus trāsfretari possit diebus & noctibus: post eā paruum sequi litus, in transitu distantiarum trium, & aliud quoq; quod Magnum litus appellatur, distantiarum quinque, quæ distantia ambæ pariter diebus & noctibus quatuor enauiuari possint: his quoq; coniungi alium sinum, in quo emporiū sit, quod uocatur Essima, post nauigationem dierum duorum & noctium. Inde Scrapionis portum, nauigatione diei unius, postea sinum auspicari, qui ad Raptum ducit, triū dierum & noctium trāsfretationem habentē, iuxta cuius principia emporium esse, quod uocatur Nici: apud Raptum uerò promontorium fluuium Raptū ac Metropolitim nominis eiusdem, parum distantē à mari. quod uerò à Raptis ad Prassum usq; est promontorium, sinum esse maximum, non tamē profundum, circum quem Barbari habitent Antropophagi.

*Quam sint inuiles Marini com-
positiones ad designationem
orbis.*

CAPUT XVIII.



VAE igitur cognitionem aliam quam, ab ipsa historia confecta sint, ueruntamen ne quibusdam contentionem potius q̄ emendationem suscepisse uideamur, singula nobis per enarrationem particularem manifesta erunt: nunc uerò restat, ut ea quæ ad descriptionis pertinent aggressionem, consideremus. Proinde quum duplex illius sit modus: primus qui orbis dispositionem in parte sphericæ superficiei designat: secundus uerò qui in plano: ambobus id conuenit, ut proponatur quædam operis facilitas: hoc est, ut ostendatur, quoniam modo, etiam si nullum propositum sit exemplar, ex sola ea, quæ per commentaria traditur doctrina descriptionem, quantum fieri potest cōmodissime facere possimus. Etenim + traductio assidua à prioribus exemplaribus ad posteriora, propter uariationem paruum, mutationes admodum dissimiles in rem hanc egregiam inducere solet. Per modum etiā

*Contra etiā exem-
plaria, sine choro-
graphicas tabulas
sine locorū notis
fabrefacere, pericu-
losum, propter
librariorū i trāf-
cribendis nume-
ris errata. Id etiā
esse minus elegans,
docet Ptolemæus
duobus sequenti-
bus capitulis.*

illum, qui solis commentarijs traditur, si non sufficientem illum ad demonstrationem expositionis esse cōtingat, impossibile erit ijs, qui exemplari carent, rite consequi propositū. Quod & nunc q̄ plurimis euenisse uidemus, in tabula, quam Marinus composuit. Cum enim exemplaria ultimæ eius æditionis assequi nequiverint, sed solum ex commentarijs rem ruditer & quasi per coniecturā aggressi sint, in plurimis quæ confesse sunt collectionis errauerunt, propter ineptitudinem & confusionem institutionis, quemadmodum unicuiq; experto considerare licet. Quum enim ad singula loca designanda necesse sit, & longitudinis, & latitudinis positionem habere, ei qui illa debito ordine collocare uelit, non tamen confestim quis eam in cōpositionibus inueniet, sed separatim: hic enim latitudines tantum deprehendet, ueluti in positione parallelorum, alibi autem longitudines solum, quæadmodum in meridianorum designatione. Ut plurimum tamen utraq; hæc in eisdem commentarijs haud inueniet, sed in alijs quidem paralleli describuntur, in alijs uerò meridiani: ita ut tales in positionibus semper alterius ope indigeant, penitusq; ad cōsiderationē, quo loco constitueda sint singula, oim opus sit euolutione commentariorum: quoniam in omnibus aliter de eisdem dicitur. Et si non inquirimus, quæ secundum quamlibet speciem, de eodem exposita sunt loco, illa nos latebunt, aberabimusq; in multis, quibus uera obseruatio cōtingere deberet. Proinde in ciuitatum dispositione, littorales aliquis facilius describere posset, si penitus ordinem quendam in ipsis obseruaret: mediterraneas uerò non ita, quum nulla adhuc habitudo, siue inter ipsas inuicem, siue ad littorales illas sit signata, præterquam in paucis, in quibus euenit, ut nonnunq; longitudinis meta, aliquando uerò latitudinis locus sit definitus.

*De cōmoditate enarrationis
nostræ ad designationem
orbis.*

CAPUT XIX.



VAPROPTER duplicem nos laborem suscipimus. Primum ut uiri opinionem per totā obseruemus compositionem, præterquam in ijs, quibus rectificatio quædam cōtingit. Deinde ut ea quæ ab ipso manifesta non sunt facta, per historias moderniores, uel ordinē tabularum magis accuratarū, q̄ com

*Separatim de his
differuit Marini
& mali.*

commodissime aperiremus, quod descriptio de bitum suum assequi posset decorem. Quinetiã facilioris modi gessimus curam. Nã super omnes prouincias singulatim proprias circumscrip tiones, qualesq; tam secundum lōgitudinem, q; latitudinem positiones habeãt, diligenter ordinauimus: ac insuper potissimarũ gentiũ, quę in illis degunt, adinuicẽ habitudines, necnō infriorũ urbiũ, ac fluminũ, sinuumq; & montiũ, ac aliorũ, quę in orbis tabulã incidere possunt, exactas distãtias: hoc est, quot distant partibus, qualium est circulus maximus trecentarum sexaginta. Secundum longitudinem quidem distãtias notauimus super æquinoctiali, inter meridianum per locum descriptum, & eũ qui occidentalem finem terminat. Secundum latitudinem uerò, super meridiano, inter eius loci parallelum & equatorem. Sic enim confestim uniuscuiusq; loci positionem cognoscere poterimus: necnon per diligentiam locorum particularium, prouinciarum etiam inter se habitudinem, ac ad totum deniq; orbem.

De mensuratione inconcinna tabulæ Geographi cæ à Marino compositæ.

CAPVT XX.

VTRAQUE autem designatio proprium quid habet. Nã descriptio in sphaera fienda, ex se metipsa similitudinem retinet figuræ terræ, nulliusq; alterius ad opus hoc indiget artificio: non facile tamen magnitudinẽ præbet, quæ suscipere possit multa, quæ necessario suo collocãda sunt loco: neq; descriptionem, ut unico momẽto cerni, ualeat, toti figuræ adaptare potest: sed alterum ad alterius designationem trãfferre necesse existit: hoc est, aut uisum, aut sphaeram: quorum neutrum descriptioni, quę in plano fit accidit, sed modũ quendam ad similitudinem sphaericæ imaginis inquiri, ut distãtias, quæ in ea statuẽdæ sunt, q; maximẽ commensuratas faciat, ac secundũ eam apparentiam, quæ cum uera conueniat. Quod Marinus scientiæ haud quãq; fortuitæ esse censuit, penitusq; omnes descriptionũ planarum modos reprehendit: nihilominus tamẽ eo ipse usus esse uidetur, qui ex omnibus minimẽ, commensuratas faciat distãtias: nam pro cunctis circulorum, necnon parallelorum & meridianorum lineis, rectas substituit, ac etiam meridianorum æquidistantes inuicem, similes parallelis: solum autem parallelũ, qui per Rhodum est, obseruauit meridiano cõmensuratũ,

secundum similiũ in sphaera circumferentiarum sesquiquartam ferẽ rationem, circuli magni ad parallelũ, qui ab æquinoctiali distat partibus triginta sex. Aliorum autem nullam curã gessisse uidetur, neq; symmetriæ, neq; sphaericæ designationis gratia. Primum enim conituito uisu, ad medium borealis quadrantis sphaeræ, in quo maxima pars orbis describitur, meridiani rectarum linearum imaginationem præbere possunt, quum unusquisq; ex reuolutione contrarius statuitur, caditq; planum ipsius per uerticem uisus: uerũ nõ ita paralleli, propter abscissum poli borealis, circulorum autem segmenta manifestẽ ostendunt cõuexitates suas ad meridiem conuertere. Præterea, q;uis secundũ ueritatem pariter & imaginationem idem meridiani similes quidem, inæquales tamen circumferentias in parallelis secundum magnitudinẽ differentibus, intercipient, ac semper maiores, in ijs, qui æquinoctiali sunt proximiores: Marinus tamen omnes facit æquales: distãtias autem climatum, quæ borealiora sunt, q; parallelus, qui per Rhodum transit, plusq; ueritas partitur extendit. Eas uerò quę australiores sunt, in minus contrahit, ita, ut ille iam non amplius stadiorum numero, qui ab ipso positus est congruant: sed sub æquinoctiali quinta potissimum eorum parte deficiant, quota & parallelus, qui per Rhodum est, deficit ab æquinoctiali. Distãtias autem quæ sunt sub parallelo, qui per Thyelem transit, quadruplici sua quinta adauget, quot & parallelus per Rhodum excelsit illum, qui per Thylẽ transit. Parallelus enim qui per Rhodum scribitur, ab æquinoctiali distat partibus triginta sex, talium ferẽ est nonaginta trium, qualium æquinoctialis uel meridianus centum & quindecim: qui uerò ab æquinoctiali distat partibus sexaginta tribus, scribiturq; per Thylem, prædictarum æquinoctialis aut meridiani partiũ est quinquaginta duarũ.

b 3

Sesquiquarta est proportio equatoris ad parallelũ Rhodũ, & unius eius paralleli gradus ad quatuor equatoris reducitur.

Meridianus, ocu lo i eius superficie cõstituito, apparet linea recta, ex æquatione perspectiue Euclidis: in parallelis autem obliquitates apparent linearum ad meridiem uergentium, ob eleuationem poli borealis.

Que proportio distat sup quadrupartem quintas.

Quænam observanda sunt in designatione fienda in plano.

CAPVT XXI.

QVAPROPTER bene ob hæc erit, ut lineæ quæ pro meridianis ponentur rectæ seruentur: quæ uerò parallelis, ut in circulo segmentis per unum & idem centrum scribantur: à quo & per suppositum borealem polum meridianales rectas lineas ducere oportebit, quo præ omnibus similitudo secundum habitudinem ipsam, & forma sphaeræ seruetur superficiei: ita tamen, ut meridiani absque declinatione ad parallelos remaneant, ac etiã in communem illum polum coincidant. Cæterum, quum possibile haud sit, ut per omnes parallelos proportio seruetur ad sphaeram, satis erit ut hoc in eo, qui per Thylem est, ac in æquinoctiali obseruetur, quo latera, quæ latitudinem secundum nos complectuntur, ueris fiant commensurabilia. Qui uerò per Rhodum scribitur super quo in distantijs longitudinis plurimæ factæ sunt indagatiões, per diuisionem proportionis ad meridianum, ueluti Marinus fecit, designari debet: hoc est, iuxta sesquiquartam ferè, similiū circumferentiæ rationem, quo magis nota orbis longitudo rectè cum latitudinis mensura conueniat. Huius uerò instructionis modum deinceps manifestum reddemus, quum exponemus, quo pacto in sphaera descriptio fieri debeat.

Qualiter oporteat orbem in sphaera describere.

CAPVT XXII.

MAGNITUDINEM igitur sphaeræ, aut multitudinem locorum designandorum, inuentio præparantis discernet, quo firmitudinem habeat simul & decorem: quanto enim hæc plus augetur, tanto etiam descriptio, sincerior pariter & manifestior fieri poterit. Quantacumque igitur fuerit, poli ipsius sumantur, accurateque eis semicirculum adaptemus, qui parum & nisi tantum à superficie distet, ut illam in reuolutione non atterat. Semicirculus uerò tenuis sit, ne multa obumbret loca. Alterum uerò latus exammussim per ipsa signa, quæ per polos transeunt, habeat extensum, ut per illud meridianos scribamus: quod & in ceterum octua-

† Tu in lege. Ad quod centrum, quod supponitur esse borealis polum.

Cap. 24.

† Id est inflexione, quia non erunt lineæ curuæ, ut paralleli.

Medietate tenui sphaera describitur, quia suo seculo illa sufficiebat.

ginta diuidemus particulas, numerosque assignabimus, à media, quæ per æquinoctialem futura erit sectione, initium facientes. Similiter & æquinoctialem describentes, alterum illius semicirculum in æquas centum & octuaginta diuidemus partes: huiusque numeri principium ab eo termino inchoabimus, per quem & occidentatissimum describemus meridianum. Descriptionem autem longitudinis & latitudinis, ex commentarijs, in quibus annotatae sunt partes, secundum unumquemque locum signatum faciemus, necnon à diuisionibus semicirculorum æquinoctialis, & mobilis meridiani: huncque ad ostensam longitudinis partem circumferemus, hoc est, ad numerum qui æquinoctialis continet sectionem: latitudinis uerò distantiam ab æquinoctiali, ex ipsa meridiani diuisione sumemus, & iuxta numerum ostensum, signationem ponemus, eodem modo, quo & in locatione stellarum super sphaeram solidam. Similiter & meridianos scribere licebit, per tot longitudinis partes, quot uoluerimus, pro norma utentes latere circuli diuisi. Parallelos autem per tot partes scribere poterimus, quot distantiarum erit commensuratio, si signum illud: quod eos describit (numero peculiarem distantiam lateris signante) apponamus, circumferamusque cum ipso circulo usque ad meridianos, qui terminos cognitæ telluris segregant.

Expositio Meridianorum & parallelorum qui descripti sunt apponendi.

CAPVT XXIII.

RROIINDE isti interstitia horaria complectentur duodecim, demonstratis consequenter. Scribatur autem parallelus, qui australiorem terminat plagam, ut tantum distet ab æquinoctiali, meridiem uersus quantum parallelus per Mercem uersus septentriones. Cæterum meridianos per tertiam partem unius hore æquinoctialis scribi debere, commensurabile nobis uisum fuit, hoc est, per particulas quinque earum quæ in æquinoctiali comprehensæ sunt: parallelos autem qui æquinoctiali sunt borealiores ita. Primum quidem, ut ab ipso per quartam unius hore differat, ac secundum meridianum, quemadmodum demonstrationes lineares ferè subiiciunt, partibus distet quatuor & $\frac{1}{4}$. Secundum, ut per dimidium hore unius differat,

Per decem gradus solent apponi meridiani & paralleli: quosque cap. sequentium scribat Ptolemæus.

Meridiani scilicet extremi, borealis spatia duodecim complectuntur, ut ex demonstratis sequitur.

Per Taprobena trāsire quidam existimant, quod negat Solinus.

Per Andicæ fuit.

rat, pariterque distet partibus octo $\frac{1}{2}$.
 Tertium, ut per horam dimidiam & quartam horæ unius differat, partibus uerò distet duosdecim semisse.
 Quartum, ut per horam differat unam distetque partibus sedecim $\frac{1}{2}$, scriptumque per Meroem.
 Quintum, ut differat per horam unam & quartam, ac distet partibus uiginti quarta una.
 Sextum uerò & sub æstiuo tropico, ut per horam unam & dimidiam differat, distetque partibus 23. dimidia & tertia, scriptumque per Syenem.
 Septimum, ut hora una ac dimidia necnò quarta differat, ac partibus distet 27 $\frac{1}{4}$.
 Octauum, ut horis differat duabus, distet uerò partibus 30. cum tertia.
 Nonum uerò, ut differat horis duabus cū quarta, distetque partibus 33. & tertia.
 Decimum, ut horis duabus & dimidia differat ac distet partibus 36 $\frac{1}{2}$, scriptumque per Rhodum.
 Undecimum, ut differat horis duabus cum dimidia & quarta, distetque partibus 38. cum dimidia ac duodecima.
 Duodecimum, ut horis differat tribus, ac distet partibus 40. dimidia tertia & duodecima.
 Decimum tertium, ut differat horis tribus cū quarta, distetque partibus 43. & duodecima.
 Decimum quartum uerò, ut differat per horas tres cum dimidia, ac partibus distet 45.
 Decimum quintum, ut horis differat quatuor distetque partibus 48. dimidia & $\frac{1}{2}$.
 Decimum sextum, ut differat horis quatuor & dimidia ac distet partibus 51 $\frac{1}{2}$.
 Decimum septimum, ut quinque differat horis, distetque partibus 54.
 Decimum octauum, ut differat horis quinque cū dimidia, ac distet partibus 56 $\frac{1}{2}$.
 Decimum nonum, ut sex differat horis, distetque partibus 58.
 Vigessimum uerò, ut horis differat septē, ac distet partibus 61.
 Vigessimum primum, ut per octo differat horas, distetque gradibus 63. ac scriptum per Thylem.
 Scribetur & alius ad meridiem ab æquinoctiali, qui horæ dimidiæ contineat differentiā, qui & per Raptum promontorium & Cattigaram transibit loca oppositione sua ferè æqualia, ac distet ab æquinoctiali partibus octo $\frac{1}{2}$.

Per Adulicē finē
 & primi climatis.
 Hinc Diemeroes,
 primum clima.
 Per Napatō: in-
 tium secūdi cli-
 matis.
 Disyenet. a. clima.
 Per Ptolomaida.
 Thebe. cli. 3.
 Per Alexandriam
 Aegypti.
 Per Babyloniā &
 phoeniciam: prin-
 cipium 4. climatis.
 Per Smyrnam: in-
 tium 5. climatis.
 Per Romā & Hel-
 lespontum.
 Per Cōstantinopo-
 līm Masiliam: cli-
 ma. 6.
 Per mediū Euxini
 pontum.
 Per Boristhenis
 ostia. 7. cli.
 Per Coloniā Agri-
 pinam.
 Per Tanais ostia.
 Per mediū Britan-
 niam.
 Per hyberniæ au-
 straliora.
 Per hyberniæ se-
 ptentrionaliora.
 Alius potest per
 quædam & extre-
 ma Scythiæ descri-
 bi, differens horis
 10. distans gra. 65.
 & dimidio.
 Alius per Lapon-
 nes, ubi dies men-
 sum duorum lati-
 tudo 70. gradū.

Modus per quem orbis in plano ita
 describi possit ut commensu-
 ratione sinulis sit pos-
 itioni sphericæ.

CAPUT XXIII.

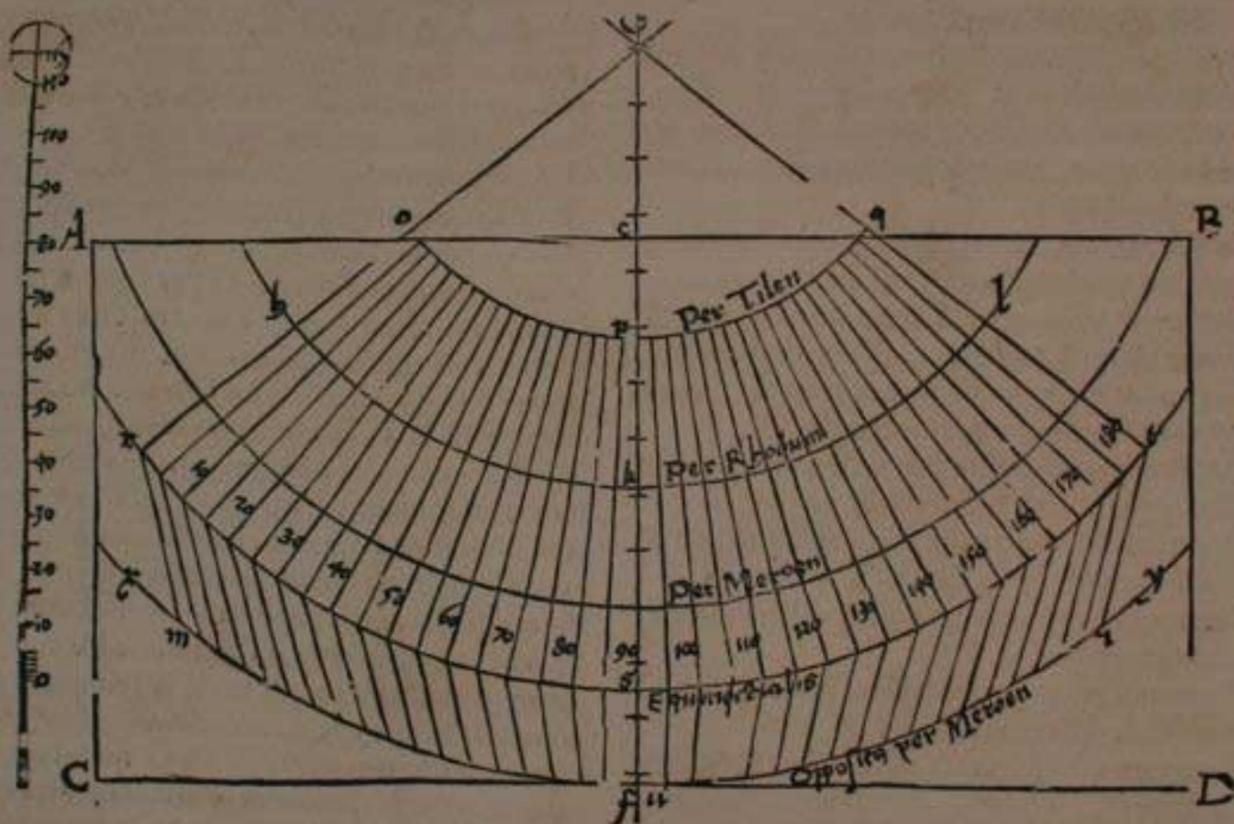
IN DESCRIPTIONE uerò
 quæ in tabula fit, modus Syme-
 triæ præcipuorum parallelorū ta-
 lis nobis erit. Præparabimus ta-
 bulam parallelogramā rectan-
 gulam, ueluti est A B C D, habeatque latus A
 B duplum ferè quā A C: supponaturque recta
 A B secundū positionē superiorē, quæ in descri-
 ptione uersus partes erit Boreales. Deinde diui-
 demus A B bifariā, & ad rectos angulos lineæ
 rectæ E F normam illi cōmensuratā, & rectā
 adaptabimus: ita ut lineæ media E F sua longi-
 tudine, sub una rectitudine, usque ad E G, per-
 trahatur: sumamusque ab ipso E usque ad G trigin-
 ta quatuor partes tales, quales sunt per lineam re-
 ctam G F centum triginta una & tertia cum
 duodecima: super cetroque G per lignum inte-
 stitij, quod ab eo abest per lineam G H sectio-
 nibus septuaginta nouem, circulum scribemus,
 qui pro eo erit parallelo, qui per Rhodū trāsit,
 nempe H K L. Pro terminis uerò lōgitudinis
 quæ ex sex horarū colligunt iteritibus ab utraq;
 parte K, sumamus super G F mediū meridiani
 lineam distantiam quatuor interstitiorum, quæ in
 parallelo per Rhodum similes sint quinque, per
 sesquiquartam ferè rationem maximi circuli ac
 ipsum, talesque distantias decem & octo conti-
 tuemus ab utraq; parte punctū K, secundum cir-
 cunferentiam H K L: habebimusque signa, per
 quæ coniungere oportebit ab G meridianos,
 qui tertiæ partis horarum interualla compre-
 dant: ita ut G H M & G L N longitudinis
 terminent fines. Consequenter uerò & paralle-
 lus qui per Thylem est, scribetur, distantia quæ
 abest ab G super lineam F G sectionibus 52. ue-
 luti O P Q: æquinoctialis uerò, ut similiter di-
 stet à G per lineam F G sectionibus 115. qui-
 sit R S T: oppositus uerò per Meroem & au-
 stralissimus, ut distet à G sectionibus 131. cū ter-
 tia & duodecima, ueluti M V N. Ratio igitur
 ipsius R S T ad O P Q colligetur quemad-
 modum 115. ad 52. secundum rationem parallelo-
 rum horū in sphaera: quandoquidem qualium
 G S supponitur 115. talium est & G P sectio-
 num quinquaginta duarū. Et quæadmodū se ha-
 bet G S ad G P, sic se habet circūferētia R S T
 ad O P Q. Deprehendetur autem & me-
 ridiani P K distantia, hoc est ea, quæ ab pa-
 rallelo, qui per Thylem trāsit ad illum qui est

Non seruat pro-
 portio æquinoctia-
 lis ad circulum p
 Rhodum, quæ est
 115. ad 99. ferè si-
 cut nec aliorū pa-
 rallelorum exacta
 ratio hic potest ser-
 uari: sed solius pa-
 ralleli per Thylem,
 & æquatoris.

b +

per Rhodum sectionum 27, distantia uero K S, id est à parellelo, qui per Rhodum ad æquinoctialem usq; earundem sectionum existit 36. At distantia S V, hoc est ea, quæ ab æquinoctiali est ad oppositum ei, qui est per Meroem, earundem 16, cū tertia & duodecima. Præterea qualium est distantia P V, secundū latitudinem terræ cognitæ, septuaginta nouem cum tertia & duodecima, aut integrarum octuaginta, talium erit & H K L media secundum longitudinem distantia, centum quadraginta quatuor, secundum ea, quæ demonstrationibus supponuntur, eandem enim rationem ferme habet quadraginta milia latitudinis, + ad septuaginta duo milia longitudinis in parallelo, qui per Rhodum transit. Porro & reliquos scribemus parallelos: si rursus centro G usi fuerimus, & interstitijs, quæ distant ab S æqualibus sectionibus, ut expositum est, ab recessibus æquinoctialis. Cæterū non oportet ut eas lineas, quæ pro meridianis ponuntur, ad parallelum usq; M V N rectas scribamus, sed solum usq; ad æquinoctialem R S T: ac postea circumferentiam M V N diuidemus in æqualia, & numero paria segmenta, quæ attribuemus meridianis illis, qui per Meroem sumuntur, sectionesq; illas coniungemus, cum meridianis, qui recte super æquinoctialem incidunt, ut appareat, qualis ex inuersione transumpta, sit ab altera æquinoctialis parte & ad meridiem declinans positio, ueluti ostendunt R X & T Y lineæ.

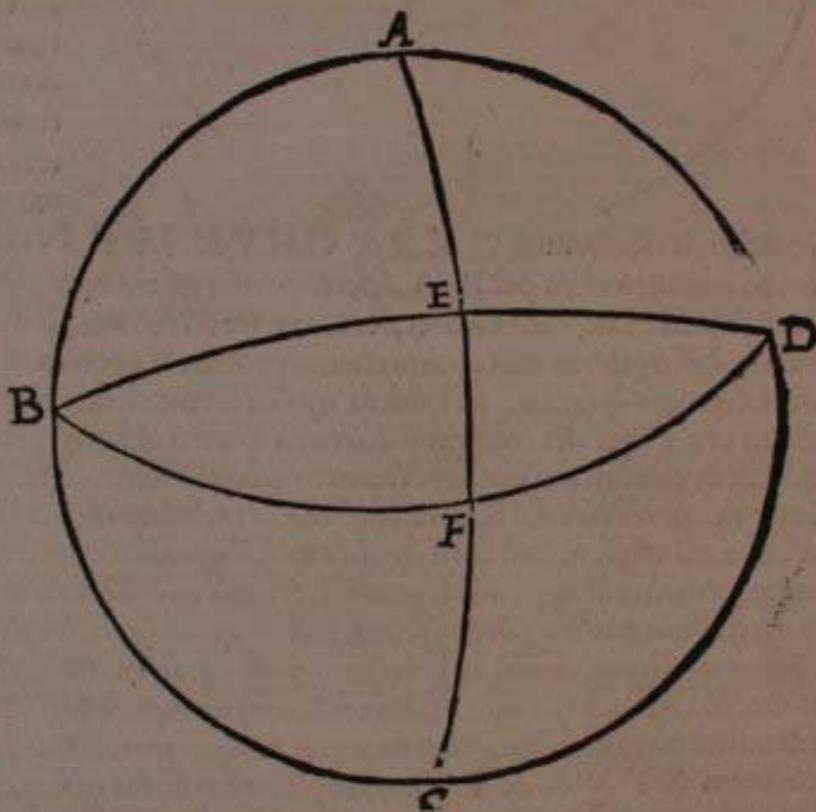
Latitudinem terræ dixit supra cap. 10. esse quadraginta milia longitudinis uero per Rhodum cap. 14. ceterum sit esse stultum septuaginta duorum nullum, que proportio in hac figura seruatur.



D E M V M propter faciliem locorum ordinandorum adnotationem iterū regulamentū tenue faciemus, quod æquale sit longitudini G F tantū: illudq; firmabimus in G, ita, ut cū per totam longitudinem descriptionis circumferatur, exacte rectis alterius lateris congruat meridianis, quo sectio eius per medium cadat polū: latusq; hoc in segmenta, si ad G F pertinere debent, centum triginta & unam diuidemus, aut solum in segmenta centum quindecim, si G S respiciant: numerosq; adnotabimus facientes initium à sectione quæ per æquinoctialem est: à quibus & parallelos scribi intelligere possumus, ne dum meridianū, qui in descriptione est, in omnia segmenta diuidimus & signamus, inscriptiones locorum, quæ super ipsum casuræ sunt confundamus. Partiemur igitur æquinoctialem in duodecim horarum centum octuaginta partes, numerosq; apponemus, initium faciētes à meridiano occidentalissimo, ac semper regulamēti latus ad ostensam longitudinis partem mouebimus donec per diuisionem in regulamento factam, ad positionem secundum latitudinem signatam perueniamus, ibiq; super unoquoq; signationem debitam, eodē quo in sphaera ostensum est modo faciemus.

Porro

Porro similiorem etiam & magis cōmēsuratam descriptionem orbis, in tabula facies
mus, si lineas meridianas imaginatione concipiamus, ad similitudinem linearum meri-
dianarum in sphaera; ita ut aspectuum seu oculorum axis in sphaerę positionem + pene-
tret, & per sectionem, quę ad aspectum est meridiani, qui longitudinē terrę cognitę in duas
diuidit partes, & paralleli, qui & ipse bifariam secat eius latitudinem, necnon centrū sphæ-
re, quo ex æquo termini oppositi uisu comprehendātur & appareant. Primum igitur iuxta
quantitatem inclinationis parallelorum circularum, & per incisionem signatam, & centrū
sphaerę erecti ad medium longitudinis meridianum plani, circulus intelligatur maximus,
qui hemisphaerium terminet apparēs, A B C D: & semicirculus meridiani, qui hemisphaerium
bifariam disperit A E C: at sectio, quę ad aspectum huius est, & paralleli, qui bifariam se-
cat latitudinem, sit signum E: scribaturq; per E circuli maximi iterum semicirculus rectus
ad A E F C, qui sit B E D, cuius planum per axim aspectuum seu uisus subijci cōstat. ¶
Inde circūferentię E F partes sumātur uiginti tres & semis cum tertia, tot enim distat æqui-
noctialis ab eo qui per Syenem est, qui maximus + fere constituitur latitudine: scribaturq;
per F semicirculus æquinoctialis B F D, & tūc inclinatum apparebit æquinoctialis planū,
necnon reliquorum parallelorum, ad illud quod est per axem aspectuum seu uisus, quum
circūferentię E F partium existat uiginti trium semis cum tertia. Intelligantur itaq; A E
F C & B E D rectę ¶ pro obliquis, B E rationem habente ad E F, quam, 90. ad 23. dimidi-
um & tertium: & producta C A cadat centrum, in quo scribatur B F D, circuli segmen-
tum, iuxta G. Sitq; nunc propositum ut ratio ¶ inueniat G F ad E B, iungatur itaq; F B
recta, quę bifariam diuidatur in H. coniungatur etiam H G, nempe ut perpendicularis
ad B F fiat. Quoniam igitur qualiū est B E recta
nonaginta, taliū supponis-
tur E F uiginti triū & se-
mis cū tertia eorundē, erit
& B F subtēsa nonagins-
ta triū cum decima. Angu-
lus uerò sub B F E taliū
centū quinquaginta cū ter-
tia, qualiū duę rectę trecē
tarum sexaginta; reliquus
uerò angulus sub H G F
eorundem uiginti nouem
cū tertijs duobus. Ac ideo
ratio G F est ad F H eā-
dē, quę 180. semis cum ter-
tia ad 46. & semis cum uic-
cesima: & qualium est H
F recta 46. semis cū uicesi-
ma, taliū B E recta nona-
ginta: ita ut qualiū est E B
recta 90. eorundem est F E
23, semis cū tertia: ac ideo
qualium est E B recta no-
naginta, taliū habebimus
& G E rectam 181. semis
cum tertia. Signumq; G
cōcludetur, in quo omnes
scribantur paralleli in des-
criptione plana.



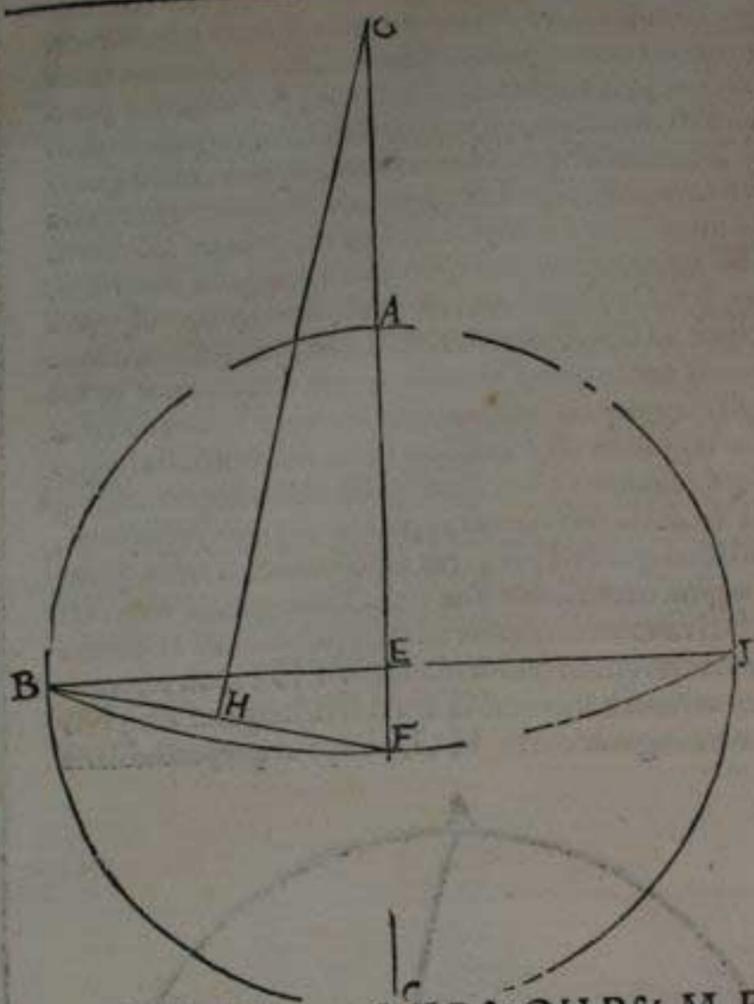
¶ Vi axis uisionis
pōnēt per sectio-
nem & centrū
sphaerę, hoc est, ut
oculus medietate
terre centrum & se-
ctioē illam meri-
dianam & mediū pa-
ralleli habundat
terre se mutuo se-
cantium.

¶ Hęc inuestiga-
tio conducit ad in-
ueniendū uerū lo-
cum puncti G, su-
per quo omnes pa-
ralleli describentur.

¶ Recte quidē in-
telligi possunt,
p̄scribim meridia-
na, nem oculis in
eius planicie cōsti-
tuta rectam eam
esse iudicat, ut su-
pra cap. 20. paral-
leli uerò celestis su-
pphiciis oculis nō at-
tingit, cum habeat
terra uicē puncti.

¶ Cum oculus sup-
ponatur in E p̄-
cto medietatis ha-
bitabilis terre.

¶ Mediū ego legi-
rem, non maximū.
nam in medio ha-
bitabilis terre se-
cundum latitudi-
nem, Syene cōstia-
tūtur, ut subdit.



His præmissis accipiatur tabula ABCD, quæ iterum in duplo maiore habeat AB q̄ A C, sed æquale AE cum BB, & ad ipsas rectam EF: diuidaturq̄ æqualis aliqua EF recta in nonaginta quadrantis partes, accipianturq̄ FG partes sedecim cum tertia & duodecima, GH uerò partes 23. semis cum tertia, at GK earundem 63. suppositoq̄ G pro æquinoctiali, erit H nota, per quam scribetur qui per Syenem est, & medius ferme latitudinis parallelus. F uerò nota erit, per quam scribetur ille, qui australem terminat finem. K autem, per quam signabitur ille, qui positionem finit septentrionalis caditq̄ per insulã Thylẽ. Deinde de linea EF producatuſq̄ ad L ita q̄ tota linea FEL contineat earundem sectionũ 181. dimidiam cum tertia, + aut 180. tantum. nam propter hoc descriptio nil notatu dignum uariabit. in centroq̄ L, & interuallis F & H & K

circumferẽtias scribemus QKR & OHP & MFN. Et sic propria ratio parallelorum, ad inclinationem per axim aspectuum seu uisus, super planũ obseruata erit. ¶ Quoniã & hic axis ad H declinare debet, & rectus esse ad tabulæ planum, ut rursus ex æquo oppositi fines descriptionis uisũ comprehendi possint. Vt autem longitudo quoq̄ commensurata sit latitudini (quoniam in sphaera qualiũ est maximus circulus quinq̄, talium ferme parallelus per Thylẽ esse colligitur duarũ cũ quarta, qui uerò per Syenẽ est, quatuor cum dimidiã & duodecima: at qui per Meroem quatuor semis cũ tertia) oportet ex utraq̄ parte FK meridianæ rectæ decẽ & octo constituere meridianos, per tertiã partẽ unius horæ æquinoctialis, ad cõplementũ eorũ, qui sub tota lōgitudine cõprehenduntur. Semiculorum + autẽ æquiualeũtia accipiemus segmenta, secũdu quẽlibet triũ expositorum parallelorũ, tertiæ partis horæ unius partes quinq̄. Et à K quidẽ per duas partes & quartam faciemus sectiones, qualiũ habebamus EF rectã nonaginta: ab H uerò per quatuor & dimidiã cũ duodecima, & ab F per quatuor & dimidiã cũ tertia super eisde. Deinde per æqualeũtia tria signa scribemus circumferẽtias, quæ erunt pro reliquis meridianis, tanq̄ quæ totã terminent longitudinem STV & XYZ. adimplebimus & eas quoq̄, quæ pro cæteris erunt parallelis, rursus centro L utentes, distantia uerò pro fiendis sectionibus super linea FK iuxta distantias eorum ad æquinoctialem. Quod uerò talis descriptio sphaericæ formæ similior sit quã prior, per sese patet. Quoniã si sphaera fixa maneat, & non circũuoluatur, quod & tabulæ contingit necessario, quum per medium descriptionis uisus constituitur, unus quidẽ & medius meridianus per axem aspectuum seu uisus in planum cadens, imaginationem rectæ præbet lineæ: qui uerò ex utraq̄ huius parte sunt omnes, ad ipsum secundum concaua conuersi apparent, & magis illi qui plus ab eo distant: quod & hic obseruabitur, cum decen ti conuexitatum analogiã. Commensuratio quoq̄ circumferẽtiarum parallelorum adinui cem seruabitur, non solum ut inter illos qui sub æquinoctiali sunt, & cum, qui per Thylẽ transit propria conferuetur ratio, sed & in alijs, ut q̄ rectissimẽ quadrent, quemadmodũ cõsiderare licebit, n̄s qui periculum sunt facturi. Quin & totius latitudinis ad totam longitudinem ratio seruanda est: & rursus, non solum in illo parallelo, qui per Rhodum describendus est,

Hanc distantia nu per demonstrauit, usq; ad punctum G, cuius loco nunc ponit L.

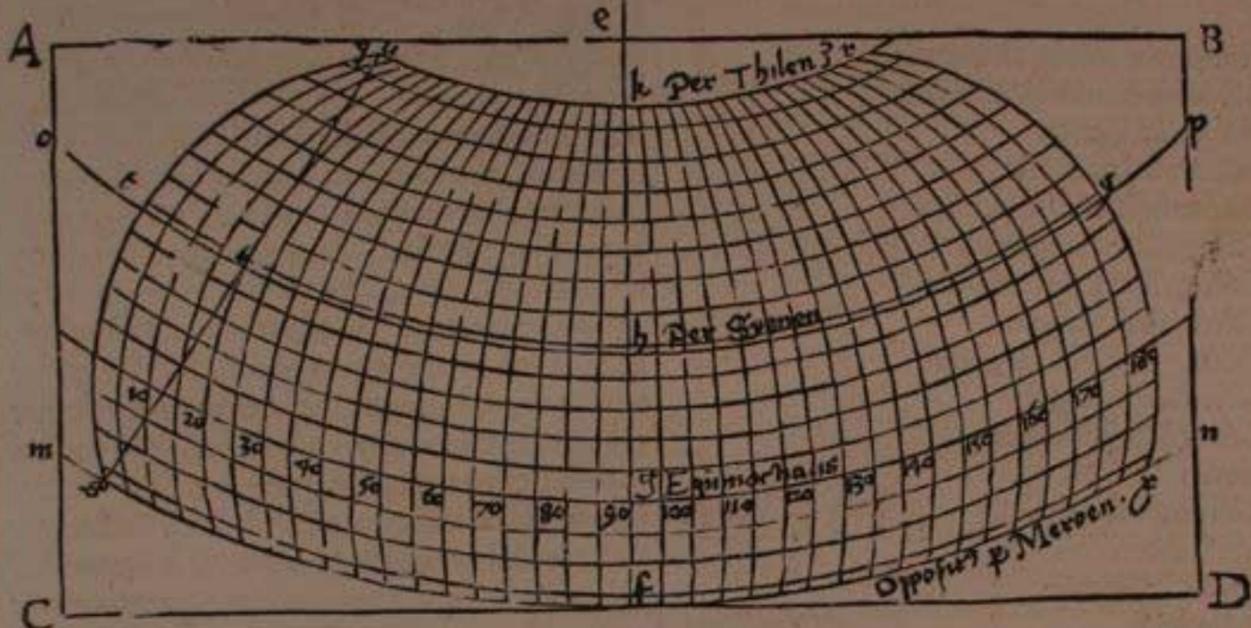
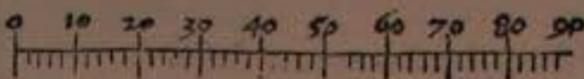
¶ Nam oculus hic supponitur in pũcto H, sicut ante a in E.

+ Id est, reliquorũ parallelorũ sectiones pro meridianis faciendũ iuxta distantiam parallelorũ portiones, respondentes quin q̄ gradibus æquatoris, & tertiæ parti horæ.

hic prope Rhodum est, in prioris descriptione, non est servata ratio parallelorum per Rhodum, sed paralleli per Thylem, quod et ducta hic recta linea STV docet, quoniam et hic male ipsi ducatur à circulo australi ad Thylem, sed ducenda esset ad equatorem ad Thylem, ut omnes intermedios parallelus probaret esse in prioris descriptione constructos.

dus est, quemadmodum + ibi, sed plane in omnibus ferme. Si enim & hic producamus STV rectam, ueluti in priori figura, circumferentia HT minorem uidelicet rationem faciet ad FS & KV quæ conueniat rationi descriptionis huius; ita ut secundum totam HT patiat defectum. Si uero ipsam HT commensuratam faciemus KF latitudinis distantiam, FS & KV maiores erunt Symmetris, ad FK, Quæadmodum ad HT. Si autem FS & KV commensuratas ipsi FK seruauerimus, HT minor erit commensuratione ad KF, quemadmodum ad KV & FS.

L



His igitur modus iste priorem præcellit, à priori uero in facilitate descriptionis superatur. Quoniam illic quidem, ab regulæ circūductione & translatione, quum solum unus descriptus erit parallelus, ac diuisus, singula loca suo ordine collocari poterunt: quod in descriptione ista non tam facile fieri potest, propter meridianarum linearum ad medium inflexiones, & quia omnes circulos singulatim inscribere necesse est, nec non positiones, quæ inter laterculos cadunt, ad tota amplectentia latera, per partes signatas ratiocinatione cōiecturare. Quæ quum ita sint, mihi & hic, & ubiq, quod melius est, licet sit laboriosius, deteriori tamen, & faciliori præferendum erit: ambos tamen simul ita ordinatos modos, obseruandos esse censeo, eorum hominum gratia, qui propter facilitatem, ad expeditiorem modum sunt procliuiores.

- Qualium est æquinoctialis quinque, talium est qui per Meroem transit quattuor & semis cum tertia, ita ut rationem habeat ad eum, quam 30. ad 29.
- Qualium est æquinoctialis quinque, talium est, qui per Syenem transit quattuor & semis cum duodecima, ita ut rationem ad eum habeat, quæ 60. ad 55. hoc est, duodecim ad undecim.
- Qualium est æquinoctialis quinque, talium est, qui per Rhodum scribitur quattuor, ut ad eum rationem habeat sesquiquartam.
- Qualium est æquinoctialis quinque, talium est, qui per Thylem transit duarum cum quarta, ut rationem ad eum habeat, quam 20. ad 9.

LIBRI PRIMI FINIS.

Claudii Ptole-
mæi Geogra-

phicæ enarrationis

LIBER II.

Hæc in secundo continentur Libro.

Prologus particularis enarrationis.
Expositio occidentalioris Europæ partis, secū-
dum subiectas prouincias uel præfecturas.

Hyberniæ Insulæ Britannicæ
Albionis Insulæ Britannicæ
Hispaniæ Beticæ
Hispaniæ Lusitanicæ
Hispaniæ Tarraconensis
Celtogalliæ Aquitanicæ
Celtogalliæ Lugdunensis
Celtogalliæ Belgicæ
Celtogalliæ Narbonensis
Germaniæ magnæ
Rethiæ & Vindeliciæ
Norici
Pannoniæ superioris
Pannoniæ inferioris
Illiridis Liburniæ
Dalmaciæ.

Prouinciæ 16. Tabulæ 5.

In singulis enarrationibus hæc traduntur.

Definitio, siue circumscriptio
Promontoria
Insulæ
Fluuiorum situs
Littoralis descriptio
Pelagorum nomina
Montes
Flumina
Paludes
Prouinciarum nomina
Regiones seu gentes
Inscriptiones
Supracriptiones
Ciuitates insignes
Ciuitates secundæ
Ciuitates terciæ.

CAPVT I.

PROLOGVS.



VAE igitur uni-
uersaliter circa
geographiã sint
obseruãda, con-
sequenter, quo
pacto descri-
ptio ex Histo-
ria, cognitarum
terræ partium,
hoc est, nostri
orbis, emenda-

ri possit, tam in Symmetria locorū inuicem, q̄
figura, ut q̄ maxime descriptioni in similitudi-
ne & modo conueniant, hucusq̄ nobis sit præfi-
guratum. Nunc uerò particulare inchoabimus
expositionem, illud præmittentes: Censendum
esse, particulares exploratorum locorum descri-
ptiones, quum in lōgitudine, tum in latitudine,
q̄ maxime propter cognitionis assiduitatē ad
ueritatem accedere, ac ideo etiam, q̄ ita omnes
concordent traditiones. Quæ uerò non eodem
modo, propter raritatē, peragrata sunt, nec ob
incertitudinē historiæ cognita, exactissimē cō-
siderari debere, secundum propinquitatem po-
sitionum & figurationem eorum locorum, quæ
certiori fide sunt deprehensa, quo nihil nobis ex
iis quæ ad complementum totius orbis ordinā-
da sunt, imperfectum habeat modum. Quapro-
pter & partium positiones super singulis locis
in exterioribus spaciōrum apposuimus parti-
culis, modo regulari: longitudinem tamen lati-
tudini præposuimus, ut si emēdationes aliquæ,
ab historia certiori inciderint, in reliquis spacio-
rum paginis ascribi possint. Porro & cum in de-
scriptione elegimus ordinem, ut ubiq̄ facilitatis
curam gereremus, hoc est, ut ad dextram à sini-
stra trāsitum faceremus, ab iis quæ iam ordina-
ta sunt, ad ea quæ nondum sub manum uene-
runt. Hoc autem fiet, si borealiora prius q̄ aus-
tralia describantur, occidentaliora q̄ anteq̄
orientaliora. Quoniam ad describentium oculo-
s, & in superiori nobis loco, borealiora consti-
tuuntur, in dextra uerò orientaliora orbis, tã in
sphæra q̄ in tabula. Ac ideo quæ in Europa sunt
prius collocauimus, quã & nos à Libya, Hercu-
leo diuidimus freto, ab Asia uerò pelago interia
cēti, ac Palude Mæoti, necnō flumine Tanai, ac
eo meridiano, q̄ ad terrā protēditur incognitã.
His reliq̄ quæ per Libyã sunt adnectimus, quã
etiam ab Asia diuidimus, post maria quæ iuxta
Præssum

Aperto scilicet li-
bro, ut in nihil
uideat. In sphaera
sphaera uero uolū-
cata, elevatū ob-
culos habet boreali
polū, et orientis
eius latus ad iuxta
dextram.

Prassum Aethiopiae sunt promontorium, usque ad sinum Arabicum, ipso sinu Arabico ac Isthmo, qui ab eius secessu, iuxta Heroum civitatem ad nostrum usque pertingit mare, Aegyptumque determinat ab Arabia & Iudaea, ne Aegyptum distrahamus, si Nilum + statuerimus terminum. Et quia commodius est, continentes, cum ita evenit, fretis potius quam fluminibus terminari. Reliqua vero quae per Asiam sunt, eodem subiugemus proposito, tam per continentem unum quoniam in partibus eius ad terram totam, quam orbem uniuersum, quo ad partes ipsas; hoc est ut iterum regiones boreales + & occidentales res, primo scribamus, necnon adiacentia eis maria ac insulas, cum specie uniuscuiusque digniori, sed & partes illas provinciarum, seu praefecturarum, discernemus circumscriptione, expositionem iuxta promissionem, quam ab initio fecimus continuantes, solum tamen quantum ad cognitionem localem, & ordinem profuerit, diffusam circa singulares gentium mores, historiam praetermittentes: praeterquam si ea, de quibus antea nobis sermo fuit, breui & necessaria indigerint adnotatione. Proinde talis expositionis modus, cuiuslibet facultatem praestabit, ut uel unam seu plures provincias, aut praefecturas describere possit, secundum quae tabularum congruerint dimensionibus, cum decem ratione, & figuratio ne eorum quae sub unaquaque tabula comprehendendi possunt, ad inuicem, iuxta eundem fiendi ordinis modum. Praeterea nil admodum referet, si aequidistantibus usi fuerimus meridianis lineis, rectis quoque parallelorum, dummodo solum partes distantiae meridianorum eam rationem sumant ad distantias parallelorum, quam maximus habet circulus ad illum parallelum, qui in tabula hac medius erit. His itaque definitis, particularem iam inchoabimus expositionem.

Hiberniae insulae situs.

CAPUT II.

TABULA PRIMA EUROPAE.



SEPTENTRIONALIS lateris descriptio, quod ab hyperboreo Oceano alluitur.

Boreum Promont.	11	61
Venninium Promontorium.	12	61 $\frac{1}{2}$
Viduae flu. ostia	13	61
Argitae flu. ostia	14	61 $\frac{1}{2}$

Robogdium Promont. 16 $\frac{1}{2}$ 61 $\frac{1}{2}$
 Occidentale latus incolunt Vennicij. Deinde reliquum & Orientale Robogdij. Descriptio autem lateris Occidentalis, quod ab Occidentali Oceano alluitur, post
 Boreum promont, quod est 11 61
 Rauij flu. ostia 11 $\frac{1}{2}$ 60
 Nagnata urbs insignis 11 $\frac{1}{4}$ 60
 Libonj flu. ostia 10 $\frac{1}{2}$ 60
 Aufobae flu. ostia 10 $\frac{1}{2}$ 59
 Seni flu. ostia 9 $\frac{1}{2}$ 59
 Dur flu. ostia 9 $\frac{1}{2}$ 58
 Ierni flu. ostia 8 58
 Notium promont. 7 $\frac{1}{2}$ 57 $\frac{1}{2}$
 Post Vennicijos idem habitant latus Erdini
 Sub quibus Nagnatae
 Deinde Autini
 Post quos Gangani
 Sub quibus Vellabori
 Meridionalis reliqui lateris sequitur descriptio, cui Vergiuius adiacet Oceanus, Post
 Notium promont. quod est 7 $\frac{1}{2}$ 57 $\frac{1}{2}$
 Dabronae flu. ostia 11 $\frac{1}{4}$ 57
 Birgi flu. ostia 12 $\frac{1}{2}$ 57
 Hieron uel Sacrum promont. 14 57
 Habitant idem latus post Vellaboros Vterni,
 Supra quos Vodiae, & qui orientatissimi sunt, Brigantes.
 Orientalis lateris descriptio, cui adiacet Oceanus, qui uocatur Hibernicus
 Post Iacrum promont, quod est 14 57
 Modoni flu. ostia 13 $\frac{1}{2}$ 58
 Manapia urbs (Vaterford) 13 $\frac{1}{2}$ 58
 Obocae flu. ostia 13 $\frac{1}{2}$ 59
 *Eblana ciuitas 14 59
Dublina hodie Hiberniae Metropolis, uulgo Denillyn.
 Butindae flu. ostia 14 $\frac{1}{2}$ 59
 Ifannium promont. 15 60
 Vinderij flu. ostia 15 60
 Logiae flu. ostia 15 $\frac{1}{2}$ 60
 Post haec Robogdium est promont.
 Idem habitant latus post Robogdios Darnij.
 Sub quibus + Voluntij. Deinde + Blani. Post
 Cauci. Sub quibus Manapij. Post Coriondi supra Brigantes.

Ciuitates mediterraneae haec sunt

Regia	13	60
*Khoeba	12	59 $\frac{1}{2}$
Laberus	13	59 $\frac{1}{4}$
Macolicum	11 $\frac{1}{2}$	58 $\frac{1}{2}$
Regia altera	11	59
Dunum	11	58 $\frac{1}{2}$
*Iuernis	12 $\frac{1}{2}$	58 $\frac{1}{2}$
Hiberniae superiacent paruae quinq; insulae Ebudae nomine: Quarum occidentalis uocatur Ebuda	13	62

Magnata legitur in codice manu scripto.

Austrinum, uulgo Cabo de mar.

Anteri, si uerus est Graecus codex.

Velibori.

Vergiuius.

Vbi hodie Ganaforda ciuitas.

Salage, Mons domini, monasterium a S. Dominico constructum.

Slayne.

Drodagh ciuitas. Bone flu.

Vstantij. Ebdan.

Rigia.

Hebudes Plinio.

nummum flammam Me...

er occi...

de Plinio hanc Irla...

Deinde quæ ad ortum magis extenditur sic
militar dicta

Ebuda	15 3/4	62
Postea Ricina	17	62
Post Malcos	17 1/2	62
Post Epidium	18 1/2	62

Iuxta orientalem plagam Hiberniæ
Insulæ hæc sunt

Monacæda	17 3/4	61
Mona Insula	15	57
Edri quæ deserta est	15	59
Limni quæ deserta est	15	59

Plinius
Monaria
Man uulgo
Andros Plinio
Sillanus Plinio

Albionis insule Britan
NIÆ SITVS.
CAPVT III.
TABVLA PRIMA EVROPÆ

SEPTENTRIONA
lis lateris descriptio, quod al
luit Oceanus, qui uocatur Deu
caledonius.
Nouantū Chersonesus, & eius
dem nominis promōtorium. 21 61

Totum hoc latus, ad Caledoniam sylvam, incolit syluestre quoddam
Scotorū genus, lingua Hibernica, ab alijs Scotis penitus diuersa. Rapius,
uenatōibus & piscatōibus inhumaniter uiuūt, & sine urbibus ferē. Re
liqui Scoti Anglica lingua utuntur, & humaniores sunt.

Rerigonius sinus	20 1/2	60 1/2
Vidogara sinus (Vidogara)	21 1/2	60
Clota æstuarium	22 1/4	59
Ledaannonius sinus	24	60
Epidium promont.	23	60
Longi flu. ostia	24 1/2	60
Itys flu. ostia	27	60
Volsas sinus	29	60
Nauæi flu. ostia	30	60
Taruidū qd' & Orcas pmōt.	31 1/2	60

Gloca Tacito.
Lemannonius in an
tiquo exemplari.
Finis Scotiæ di
citur.

Occidentalis lateris descriptio quod Ibernicus
ac Vergiuius alluit Oceanus.

Post Nouantū Chersonesum, q̄ habet	21	61
Abrauanni fluij ostia	19 1/2	61
lena æstuarium	19	60
Deuæ flu. ostia	18	60
Nouij flu. ostia	18 1/2	59
Ituna æstuarium	18 1/2	58
Moricambe æstuarium	17 1/2	58
Setantiorum portus	17 1/2	57 1/2

Cannary.
Bangar.
Seynt.
Abideuy.
S. David, Menenia
Toque oppidum.

Cestria, uulgo Chestre V uechstre, Caerlegio, Caerthleon, Legecestria
urbs legionum, caerthle

Belifama æstuarium	17 1/2	57
Seteia æstuarium	17	57
Tifobis flu. ostia	15 3/4	56 3/4
Ganganorum promōt.	15	56
Stuccæ flu. ostia	15 1/2	55 1/2
Tuerobis flu. ostia	15	55
Octapitarū promōt.	14 1/2	54
Tobij flu. ostia	15 1/2	54

Ratostathibij flu. ostia	16 1/2	54 1/2
Sabriana æstuarium	17 3/4	54 1/2
Vexalla æstuarium	17	53 1/2
Herculis promont.	14	53
Antiuestæum promōtorium, quod etiā dicitur		
Bolerium	11	52 1/2
Pānoniū quod etiā dī Ocrinū pmōt. 12	51 1/2	
Reliqui Meridionalis lateris descriptio, quod		
Britannicus Oceanus alluit		
Post Ocrinum promontorium,		
Cenionis flu. ostia	14	51 1/2
Tamariflu. ostia	15 3/4	52 1/2
Isacæ flu. ostia	17	52 1/2
Alaunij flu. ostia	17 3/4	52 1/2
Magnus portus	19	53
Trifantonis flu. ostia	20 1/2	53
Nouus portus	21	53 1/2
Cantium promont.	22	54

v. fl. v. fl.
Sabrina fluium
Cor. Tacitus
aly Sobrina, uulgo
Seacra.
Belerū Diolony
uulgo S. Burica
Cornubia sine
ualla.
Mōs. S. Michaelis
Tone.
Ex uulgo.
Halen.
Portismonth, ut
Portus Hamon
ubi ciuitas Sombe
ampton.
Cantia regio, uulgo
hēt, ubi ciuitas
Cantuaris, uulgo
Canterbury.

Orientalis deinde ac australis plagæ latera,
quæ Germanico alluuntur Oceano describuntur.

Post Taruedum quod & Orcas promontō.
quod iam dictum est

Viruedrum promont.	31	60
Veruuium promont.	30 1/2	59
Ileæ flu. ostia	30	59
Ripa alta	29	59
Loxæ flu. ostia	28 1/2	59
Varar æstuarium	27 1/2	59
Tuælis æstuarium	27	59
Celnij flu. ostia (Ale uulgo)	27	58
Taizalum promont.	27 1/2	58
Diuæ flu. ostia (Vuansteh)	26	58
Taua æstuarium (Tynemouth)	25	58
Tinæ flu. ostia	24	58
Boderia æstuarium	22 1/2	58
Alauni flu. ostia	21 3/4	58
Vedraæ flu. ostia	20 1/2	58

Littus altum.
Firth flu.
Dunbor.
Tyne uulgo.
Bodotria Tacito.
Norihtyne.

Vueda primo, deinde Tuueda flu. uulgo dicitur, ut uni cū Noaid flu.
& medijs Ordolucis montibus Angliam à Scotia fecerūt.

Dunum sinus	20 1/2 1/4	57 1/2
Gabrāuicorū portuosus sinus	21	57
Oceli promont.	21 1/4	56
Abupij flu. ostia	21	56
Metaris æstuarium	20 1/2	55
Garienni flu. ostia (Grent)	21	55 1/2
Extensio	21 1/4	55 1/2
Idumani flu. ostia	20	55 1/2
Iamefa æstuarium	20 1/2	54 1/2
Post quā Cantium est pmōt.	22	54

Doram ciuitas.
Gefboro.
Humber flu. uulgo
dictus, totius
Angliæ maximus.
Abos alijs dicitur.
Tamesis flu. Cefo
ri, hodie Themat.
Rothebre, siue Bo
fensu ciuitas i eam
est ripa post Lēdo
num. Cantium dicitur
Kent.

Iuxta septentrionale latus sub Chersoneso
eodem appellati nomine Nouantæ habitant

Apud quos urbes hæc

Lucopibia	19	60 1/2
Retigonium	20 1/2	60 3/4

Sub ijs Selgouæ, apud quos urbes hæc

Carbantorigum	19	59 1/2
Ooxellum	18 1/2	59 1/2

Vxellum alijs
Corda

	Corda	20	59 $\frac{3}{4}$
	Trimontium	19	59
<i>Adrimopolis ab alijs est dicta.</i>	His uersus solis ortum magis septentrionales Damnij sunt,		
	In quibus urbes hæ		
	Colania	20 $\frac{1}{2}$	59 $\frac{1}{2}$
	Vanduara	21 $\frac{3}{4}$	60
	Coria	21 $\frac{1}{2}$	59 $\frac{1}{2}$
	Alauna	22 $\frac{1}{4}$	59 $\frac{1}{4}$
	Lindum	23	59 $\frac{1}{2}$
	Victoria	23 $\frac{1}{2}$	59
	Gadini uerò magis septentrionales, Otadeni autem magis australes sunt,		
	In quibus urbes hæ		
	Curia	20 $\frac{1}{2}$	59
	Bremenium	21	58 $\frac{1}{2}$ $\frac{1}{4}$
<i>Bernicia hodie, nunc in istum oppidum regis Anglorum in finibus Scotie, uulgo Bernacyh.</i>	Post Damnios uersus solis ortum magis Septentrionales, quasi ad ortum uergentes ab Epidio promontorio, Epidij sunt. Post quos Cerotes. Post Orientaliores Creones. Deinde Carnonacæ. Deinde Carini. Et orientales ultimiq; Cornabij. A Lelanonio autem sinu usq; ad æstuariu Varar, sunt Caledonij. Et supra eos Caledonia sylua. Quibus magis Orietales sunt Cantæ. Post quos Logi, coniuncti Cornabij. & supra Logos Symertæ sunt. Sub Caledonij autem Vacomagi.*		
	Apud quos hæ sunt urbes		
	Banatia	24	59 $\frac{1}{2}$
	Tamia	25	59 $\frac{1}{3}$
<i>Castrum puellarum, uulgo Edinburg Scotie & glæ.</i>	* Alata castra	27 $\frac{1}{4}$	59 $\frac{1}{3}$
	Tuelis	26 $\frac{1}{2}$ $\frac{1}{4}$	59 $\frac{1}{6}$
	Sub ijs, qui magis occidentales sunt habitant,		
	Vennicantes	In quibus urbs,	
	Orrea	24	58 $\frac{1}{2}$ $\frac{1}{4}$
	Deinde qui magis orientales sunt, Texali		
	Et urbs		
<i>Urbs hebbe, Banburg, Behaburg, Bobcite.</i>	Deuana	26 $\frac{1}{4}$	59 $\frac{1}{2}$ $\frac{1}{4}$
	Rursus autem sub Elgouis & Otadenis, ad utraq; maria habitant Brigantes		
	In quibus urbes		
	Epiacum	18 $\frac{1}{2}$	58 $\frac{1}{2}$
	Vinnouium	17 $\frac{1}{2}$	58
<i>Cærel, Cærdulia, Luxubalia.</i>	* Caturaconium	20	58
	Calatum	19	57 $\frac{1}{2}$ $\frac{1}{4}$
	Ifurium	20	57 $\frac{3}{4}$
	Rigodunum	18	57 $\frac{1}{2}$
<i>Irhibi.</i>	Olicana	19	57 $\frac{1}{2}$
<i>Eboracensis metropolis, Cætrian.</i>	* Eboracum (York uulgo)	20	57 $\frac{1}{3}$
	Et Legio sexta Nicephorica		
<i>Camulodunum Tacito.</i>	Camum lodunum	18 $\frac{1}{4}$	57
	Apud hos penes sinum portuosum Parisi		
	Et urbs		
	Petuaria	20 $\frac{3}{4}$	56 $\frac{3}{4}$
<i>Ordulcis hodie nunc in istum sicut inter Angliam & Scotiam.</i>	Sub ijs & Brigantibus habitant, magis ad occasum tendentes, Orduices		

Penes quos urbes			
	Mediolanium	16 $\frac{1}{2}$ $\frac{1}{4}$	56 $\frac{3}{4}$
	Brannogenium	16	56 $\frac{1}{4}$
	His uerò magis orientales sunt Cornabij		
	In quibus urbes		
	Deuana	18 $\frac{1}{2}$	55
	Et legio uigesima Nicephorica		
	Viroconium	16 $\frac{1}{2}$ $\frac{1}{4}$	55 $\frac{1}{2}$ $\frac{1}{4}$
	Post hos Coritani		
	In quibus urbes		
	Lindum	18 $\frac{3}{4}$	55 $\frac{1}{2}$ $\frac{1}{4}$
	Rag (Notingham)	18	55 $\frac{1}{2}$
	Deinde Caryeuchlani.		
	In quibus urbes		
	Salinæ	20 $\frac{1}{2}$	55 $\frac{1}{3}$
	Vrolanium (Verulanum)	19 $\frac{1}{3}$	55 $\frac{1}{2}$
	Post hos Simeni		
	Apud quos urbs		
	Venta	20 $\frac{1}{2}$	55 $\frac{1}{3}$
	Et magis orientales penes Iamfam æstuarium Trinoantes sunt		
	In quibus urbs		
	Camudolanum	21	55
<i>Colchester, Caercolde. Est hodie Angliæ ciuitas Vincestria, uulgo Vuincheffre, que Camulodunum, eadem & Vena olim uocata est. sed sita est ad metuam iuxta Magnum portum.</i>			
	Iterum sub dictis populis maxime occidentales sunt Metæ		
	In quibus urbes		
	Luentinum	15 $\frac{1}{2}$ $\frac{1}{4}$	55 $\frac{1}{6}$
	Maridunum	15 $\frac{1}{2}$	55 $\frac{1}{3}$
	His magis orientales & Sylires sunt		
	In quibus urbs		
	Bullæum	16 $\frac{1}{3}$	55
	Post quos Dobuni, & urbs		
	Corinium (Caudiana castra)	18	54 $\frac{1}{2}$
	Post Atrebatij, & urbs		
	Caleua (ab Nalua)	19	54 $\frac{1}{4}$
	Post quos maxime orientales Cantij		
	In quibus urbes		
	* Londinium (Londinum)	20	54
	Dauernum	21	53 $\frac{1}{3}$
<i>Doner portus, unde in Gallia traicitur ad Diepã, iuxta eum in mediterraneis Caturu metropolis, uulgo Canterbury, Canterburg, Caerhent.</i>			
	Rutupiæ	21 $\frac{1}{2}$ $\frac{1}{4}$	54
<i>Rutepi portus Rutipe, Reptceffre, Sandicus portus, uulgo Sanduwich.</i>			
	Rursus Atrebatij & Cantij subiacet Regni		
	Et urbs		
	Næomagus	19 $\frac{1}{2}$ $\frac{1}{4}$	53 $\frac{1}{3}$ $\frac{1}{2}$
	Dobunis uerò subiacent Belgæ		
	Et urbs		
	Ischalis	16 $\frac{3}{4}$	53 $\frac{1}{2}$
	Aquæ calidæ	17 $\frac{1}{3}$	53 $\frac{1}{3}$
	Venta	18 $\frac{3}{4}$	53 $\frac{1}{2}$
	Deinde uersus occasum & austrum Durotriges sunt.		

Stanchester.

Duana castra, uulgo Doncaffre.

Coritani.

Lincolnia, Linden colni, uulgo lyncoln.

Sanctus Alban.

Triuebantes Cesar appellat. Camulodunum.

Pouesland.

Caermardem.

Sylure.

Vuilem.

Cleudiocestria.

Glouceffre.

Oxonu, uulgo Oxforde, Oxensford.

Londres, London.

Dauenum.

Chicheffre, Cissanestrefre, Caercci.

Ilceffre.

Bathe.

Bristolun.

Der cestre.
Dunmonij, Deno-
nia prouincia, De
nonstere.
Kerhornuel.
Tamerflok.
Exceftre.
Schafta, uulgo Les
herd.

Islandia hodie dis
citur, sub rege De
nie duo in ea epi
scopia Holen &
Sebalholen.

Teno infula, uulgo
Tener.
Sheper.

Vistefis, Vuyht in
cole uocant, in qua
oppida Calberk
& Newport.

Hesperia uel seu
Hesperia occiden
talis, & Iberia siue
Iberia dicta, Annos
in Hispania Mari
nem Siculus 150.
nauerunt, & pō
tes septingentos.
Regnum Grama
te hodie, Straboni
Turdania.
Guadiana uulgo
gō fia, dicitur.

Turdanorum.
Onoba Lusitania.

In quibus urbs		
Dunium (Dorlingo)	18 $\frac{1}{2}$ $\frac{1}{3}$	52 $\frac{1}{2}$
Post quos maxime occidentales Donmonij.		
In quibus urbes		
Voliba (godman)	14 $\frac{1}{2}$ $\frac{1}{4}$	52 $\frac{1}{2}$
Vxella	15	52 $\frac{1}{2}$ $\frac{1}{4}$
Tamare	15	52 $\frac{1}{2}$ $\frac{1}{4}$
Isca	17 $\frac{1}{2}$	52 $\frac{1}{2}$ $\frac{1}{4}$
Legio secunda augusta	17	52 $\frac{1}{2}$ $\frac{1}{2}$
Insulæ autem adiacent Albioni iuxta Orcada promont.		
Ocius infula	32 $\frac{1}{2}$	60 $\frac{1}{2}$ $\frac{1}{4}$
Dumna infula	30	61
Supra quam Orcades insulæ sunt, numero tri ginta circiter, Quarum medium gradus ha bet		
	30	61 $\frac{1}{2}$
<i>Orcades sub rege sunt Scotie. Earū maxima Hetlandia, in qua est ciuitas episcop alia Orchada ob episcopū ab eis uocata Pamoma. Lingua Gothi ca a Germanis propaga.</i>		
Et super ipsas Thyle est, cuius insulæ pars quæ maxime ad occasum tendit gradus habet 29 $\frac{1}{2}$		
Quæ maxime ad ortum	31 $\frac{1}{2}$	63
Quæ maxime ad arctos	30 $\frac{1}{2}$	63 $\frac{1}{4}$
Quæ maxime ad austrum	30 $\frac{1}{2}$	62 $\frac{1}{2}$
Medium insulæ	30 $\frac{1}{2}$	63
Iuxta Trinoantes uerò insulæ hæc sunt		
Toliapis infula	23	54 $\frac{1}{2}$
Couros infula	24	54 $\frac{1}{2}$
Sub magno uerò portu infula est Vectis, cuius mediū gradus habet 19 $\frac{1}{2}$ 52 $\frac{1}{2}$		

Hispaniæ situs.

CAPVT IIII.

TABVLA II. EVROPÆ.

ISPANIÆ, quæ apud
Græcos Iberia dicitur, tres pro
uinciæ sunt, Bætica, Lusitania
& Tarraconensis
Et + Bæticae quidē latus, quod
uersus occasum atq; septentrio
nes est, terminat à Lusitania, & p parte à Tar
raconensi, cuius lateris descriptio sic se habet.
Os orientalius Anæ flu. 4 $\frac{1}{2}$ 37 $\frac{1}{2}$
Flexio flu. ad ortum 6 $\frac{1}{2}$ 39
Pars flu. iuxta finē Lusitaniæ 9 39
Hinc descripta linea iuxta Tarraconēse Hispa
niæ, tanq; uersus Balearicū pelagus cuius finis
partes habet 12 37 $\frac{1}{4}$
Fontes Anæ flu. partes habēt 14 40
Australe autē latus Bæticae terminatur in exte
riori pelago Oceano & Herculeo freto, in inte
riori autem mari Iberico pelago: huiusq; lateris
descriptio sic se habet, post Anæ fluuij ostia in
exteriori mari sic
Turditanorum
Onobalifturia 4 $\frac{1}{2}$ 37 $\frac{1}{2}$

Bætis flu. ostia orientalia	5 $\frac{1}{2}$	37
Fontes flu.	12	38 $\frac{1}{2}$
Quod iuxta Astā est æstuariū	6	36 $\frac{1}{2}$ $\frac{1}{4}$
Turdulorum		
Meneſthei portus	6	36 $\frac{1}{2}$
Promontorium à quo fretum, in quo		
Iunonis templum	5 $\frac{1}{2}$ $\frac{1}{4}$	36 $\frac{1}{2}$
Bælonis flu. ostia	6 $\frac{1}{2}$	36 $\frac{1}{2}$
Bælon ciuitas	6 $\frac{1}{4}$	36 $\frac{1}{2}$
Bastulorum qui dicuntur Pini		
Menralia (Mellaria)	6 $\frac{1}{2}$	36 $\frac{1}{2}$
Transdumenorum	6 $\frac{1}{2}$	36 $\frac{1}{2}$
Barbesola	7 $\frac{1}{4}$	36 $\frac{1}{2}$
Carteia	7 $\frac{1}{2}$	36 $\frac{1}{2}$
Calpe mons & Colūna in interiori mari		
	7 $\frac{1}{2}$	36 $\frac{1}{2}$
In Iberico autem mari		
Barbesolæ flu. ostia	7 $\frac{1}{2}$	36 $\frac{1}{2}$
Suca	8	36 $\frac{1}{2}$
Saducæ flu. ostia	8 $\frac{1}{2}$	37
Malaca	8 $\frac{1}{2}$ $\frac{1}{4}$	37 $\frac{1}{2}$
Manoba	9 $\frac{1}{4}$	37 $\frac{1}{2}$ $\frac{1}{4}$
Sex	9 $\frac{1}{2}$ $\frac{1}{4}$	37 $\frac{1}{2}$ $\frac{1}{4}$
Selambina	10 $\frac{1}{4}$	37 $\frac{1}{2}$
Extensio	10 $\frac{1}{2}$ $\frac{1}{4}$	37 $\frac{1}{2}$
Abdaræ (vrgi dicta)	10 $\frac{1}{2}$ $\frac{1}{4}$	37 $\frac{1}{2}$
Portus magnus	11 $\frac{1}{2}$ $\frac{1}{4}$	37 $\frac{1}{2}$
Charidemi promont.	11 $\frac{1}{2}$	36 $\frac{1}{2}$
Reliqua pars prouinciæ uersus hyemalem solis ortum penes Balearicum pelagus fines habet linea ea, quæ à dicto Charidemi promontorio extenditur usq; ad expositum finem, in quo Ba laria ciuitas (Barcia) 11 $\frac{1}{2}$ $\frac{1}{4}$ 37 $\frac{1}{2}$ Oram uerò littoris à Ralia usq; Barias urbem, ñ, qui Bastuli uocantur, tenent. Supra quos me diterranea uersus Tarraconensem incolūt Tur duli		
In quibus urbes mediterraneæ		
Setia	9 $\frac{1}{2}$	38 $\frac{1}{2}$ $\frac{1}{2}$
Ilurgis	9 $\frac{1}{2}$	38 $\frac{1}{2}$
Vogia	9	38 $\frac{1}{2}$
Calpurniana	9 $\frac{1}{2}$ $\frac{1}{4}$	38 $\frac{1}{2}$ $\frac{1}{4}$
Cecila	9 $\frac{1}{4}$	38 $\frac{1}{2}$
Bimiana	10	38 $\frac{1}{4}$
* Corduba (patricia olim)	9 $\frac{1}{2}$ $\frac{1}{4}$	38 $\frac{1}{2}$
Iulia (Velia)	9 $\frac{1}{2}$ $\frac{1}{4}$	38
Obulcum	10 $\frac{1}{2}$	38
Arcilacis (Alcalaborra)	8 $\frac{1}{2}$ $\frac{1}{4}$	37 $\frac{1}{2}$ $\frac{1}{4}$
Detunda	8 $\frac{1}{2}$	37 $\frac{1}{2}$ $\frac{1}{2}$
Murgis	8 $\frac{1}{4}$	37 $\frac{1}{2}$
Salduba	8 $\frac{1}{2}$ $\frac{1}{4}$	37 $\frac{1}{2}$ $\frac{1}{2}$
Tuccii (Tucii Straboni)	8	37 $\frac{1}{2}$
Sala	7 $\frac{1}{2}$	37
Balda	7	36 $\frac{1}{2}$
Ebera	6 $\frac{1}{2}$	36 $\frac{1}{2}$ $\frac{1}{2}$
Onoba	6 $\frac{1}{2}$	36 $\frac{1}{2}$
Illipula		

Guadalquebir, seu
cen dicitur.
S. Lucas.
Turdorum.
Hesippo portus (H
nio.
S. maria, el puerla
de sancta Maria.
Terifa
Bastitanorum.
Beyerra de Mala
na.
Berbesul.
Carteia nunc.
Mōs Gibalter, ali
strictum de Zaba
ter.
Suel Plinio, uulgo
Chiptona.
Malaga.
Velez malaga.
Seliobreya.
Abdera, Hispani
ce Almeria.
Cabo de gas, cabo
de carbonera.
Baria Bara.
ali Turdi.

Ilipa Ilpa.	Illipula magna	9	38	$\frac{1}{2}$
Vici et Fenensia Plin.	Selia	9	37	$\frac{1}{4}$
	Veleis	9	37	$\frac{1}{4}$
	Efcua	9	37	$\frac{1}{4}$
Alima	Artigis	9	37	$\frac{1}{2}$
	Calicula	10	37	$\frac{1}{4}$
	Lacibis	10	37	$\frac{1}{4}$
	Sacilis	10	37	$\frac{1}{4}$
Lapecia.	Lacippo	10	37	$\frac{1}{4}$
Granata, caput regni Granate.	* Illiberis (Liberia dicta)	11	37	$\frac{1}{4}$
Interiora & iuxta Lusitaniam tenent Turditani In quibus urbes				
<i>Turdulorum pars hec inter Granatam et Portugalem Turditonia primo, deinde à Vandalis Vandalia siue Vendalufia, hodie Andalusia.</i>				
Poma Julia Plinio.	Canaca	4	38	$\frac{1}{4}$
	Seria	4	37	$\frac{1}{4}$
Huescar vulgo.	Ofca	5	37	$\frac{1}{4}$
Aurienfis Episcop.	Cæriana	5	38	$\frac{1}{3}$
	Vrium (Oris Straboni)	5	38	$\frac{1}{3}$
	Illipula	6	38	$\frac{1}{3}$
	Setida	6	37	$\frac{1}{4}$
	Prucci	5	37	$\frac{1}{2}$
	Sala	5	37	$\frac{1}{2}$
Nebriſa, hodie, Veneris cognomina.	Nabriassa	5	37	$\frac{1}{2}$
	Vgia	5	37	$\frac{1}{4}$
	Alta	6	37	$\frac{1}{4}$
	Corticata	6	38	$\frac{1}{4}$
	Lælia	6	38	$\frac{1}{4}$
	Italica	7	38	$\frac{1}{4}$
	Maxilua	7	37	$\frac{1}{3}$
Vria Plinio	Vcia	7	37	$\frac{1}{3}$
Cerisa, cognomine Aurelia.	Cariassa	6	37	$\frac{1}{4}$
	Calduba	6	37	$\frac{1}{4}$
	Pæſula	7	37	$\frac{1}{6}$
Bergucia Plinio.	Saguntia	6	36	$\frac{1}{2}$
	Alindum	6	37	$\frac{1}{3}$
	Nertobriga	7	38	$\frac{1}{3}$
	Contributa	9	38	$\frac{1}{6}$
	Regina	7	37	$\frac{1}{3}$
	Cursu	8	38	$\frac{1}{3}$
	Mirobriga	7	38	$\frac{1}{2}$
	Spoletinum	7	38	$\frac{1}{3}$
	Læpa magna	7	37	$\frac{1}{2}$
Romulea cognomina, vulgo Seville.	* Ispalis (seville)	7	37	$\frac{1}{3}$
Calucula Plinio.	Obucula (Obucula)	8	37	$\frac{1}{4}$
Oleatro.	Calicula	7	37	$\frac{1}{4}$
	Oleaſtrum	7	37	$\frac{1}{6}$
	Vrbona	7	37	$\frac{1}{3}$
	Bæſippo	7	37	$\frac{1}{2}$
	Fornacis	8	38	$\frac{1}{2}$
	Arſa	8	38	$\frac{1}{2}$
	Aſyla	8	38	$\frac{1}{3}$
	Aſtigis	8	38	$\frac{1}{3}$
Augusta forma olim clariſſima, Aſtigi alijs dicta, vulgo Ecija.	Charmonia (Carmo Strab.)	6	38	$\frac{1}{6}$
Bæticorum Celticorum				
	Aruci	5	38	$\frac{1}{2}$

Arunda	6	$\frac{1}{2}$	38	$\frac{1}{2}$
Curgia	6	$\frac{1}{2}$	38	$\frac{1}{2}$
Acinipo	6	$\frac{1}{2}$	38	$\frac{1}{2}$
Vama	6	$\frac{1}{4}$	38	$\frac{1}{2}$
Montes in Bætica nominantur				
Marianus, cuius medium	7	$\frac{1}{2}$	37	$\frac{1}{2}$
Et qui Illipula dicitur, habet	7	$\frac{1}{2}$	37	$\frac{1}{2}$
Adiacet & Bætice insula in exteriori mari, in qua ciuitas Gadira.	5	$\frac{1}{6}$	36	$\frac{1}{2}$
<i>Gadituran legit Hieronymus apud Plinium. Cotynusa Dionysio, alijs Erythraea, hodie Calix, vulgo Caliz.</i>				

Hispaniæ Lusitaniæ

SITVS.
CAPVT V.
TABVLA II. EVROPÆ.



LUSITANIÆ australe latus, quod idē est cū Septētrionali latere Bætice, dictum iam est. Latus uerò Septentrionale Lusitaniæ coniungitur cū Tarraconensi Hispania, iuxta occidentalem plagā Dorij fluij; cuius ostia ad exteriorius erupit mare, gradusq; habet $5 \frac{1}{2}$ $41 \frac{1}{2}$. Pars autem fluij iuxta terminū Lusitaniæ gradus tenet $9 \frac{1}{6}$ $41 \frac{1}{2}$. Fontes autem fluij $12 \frac{1}{3}$ $41 \frac{1}{2}$. Orientale autem latus coniungitur & ipsum Tarraconensi; fines uerò prædictæ iunguntur ad Anā flu. atq; Dorium. Latus autē eius occidentale, qd' occiduus alluit Oceanus sic se habet. Post Anæ flu. ostia

Turditanorum				
Balsa	3	$\frac{3}{4}$	37	$\frac{1}{2}$
Offonoba (Siluensis episcop.)	3	$\frac{1}{2}$	37	$\frac{1}{2}$
Sacrum promont.	2	$\frac{1}{2}$	38	$\frac{1}{4}$
Calipodis flu. ostia	5	$\frac{1}{2}$	39	$\frac{1}{2}$
Salacia	5	$\frac{1}{2}$	39	$\frac{1}{2}$
Cæto brix	4	$\frac{1}{2}$	39	$\frac{1}{2}$

Lusitanorum				
Barbarium promont.	4	$\frac{1}{4}$	39	$\frac{1}{2}$
* Oliſipon	5	$\frac{1}{6}$	40	$\frac{1}{4}$
Tagi flu. ostia (Taio vulgo)	5	$\frac{1}{2}$	40	$\frac{1}{6}$
Pars ipsius usq; ad Tarraco.	9	$\frac{1}{2}$	40	$\frac{1}{6}$
Fontes Flu.	11	$\frac{1}{3}$	40	$\frac{1}{2}$
Lunæ montis promont.	5	$\frac{1}{2}$	40	$\frac{1}{3}$
Mondæ flu. ostia	5	$\frac{1}{6}$	40	$\frac{1}{3}$
Vaci flu. ostia	5	$\frac{1}{6}$	41	$\frac{1}{3}$
Post quæ Doricæ flu. ostia	5	$\frac{1}{3}$	41	$\frac{1}{2}$
Fontes flu.	11	$\frac{1}{2}$	41	$\frac{1}{2}$

Quæ uerò circa Sacrum promontorium sunt Turditani occupant. In quibus urbes in Lusitania mediterraneæ hæc Pax Iulia (Pace, Pacis episcop.) $5 \frac{1}{3}$ 39 Bætiæ vulgo Babona. Iulia Myrtilis $5 \frac{1}{4}$ $38 \frac{1}{2}$

Accinipo.
Sierra morena, sal tus Castellonensis. Sierra uermela.
Gades.
Portugalia dicta à Gallis quasi portus Gallorū, qui in Hispaniā nauigan tes Portugalia ciuitati et toti regio nomen dederunt.
Portus ibi ciuitas, vulgo Portugallo.
Tauilla.
Siluera.
Caput sancti Vini ceteri hodie dicitur ubi Cuneus ager.
Cezimira.
Vlyſſipou vulgo Lisbona, Salata Plinio, Vlyſſea Straboni.
Ponte de luna.
Vacus Straboni.
Durius, vulgo Duero.
Bætiæ vulgo Babona.

Claudii Ptolemæi

Interiora his habitant Celtici
In quibus urbes in Lusitania hæc

Coymbra.	Lancobriga	5	40
Cepiana.	Piana	5	40
Britium est.	Bretolæum	6	40
	Mirobriga	5	39
	Arcobriga	5	39
	Meribriga	6	39
	Catralucos	5	39
	Curres albæ	6	39
	Arandis	6	39
	Quæ supra hæc sunt, tenent Lusitani		
	In quibus urbes mediterraneæ hæc		
	Lauara	5	41
	Aritium	5	41
	Selium	6	41
	Elbocoris	6	41
	Araducta	6	41
	Verurium	7	41
	Velladis	6	41
	Æminium	7	41
	Chretina	5	40
	Arabriga	5	40
	Scalabicus	6	41
	Tacubis	6	40
	Concordia	6	40
	Talabriga	7	40
	Rusticana	7	40
	Mendeculia	6	40
	Caurium	6	40
	Turmogum	8	40
	Burdua	7	40
	Colarnum	6	39
	Sallæcus	6	39
	Ammæa	7	39
	Ebura	7	39
	* Norba Casarea	7	39
	Licinniana	7	39
	* Augusta emerita	8	39
	Euandria	7	39
	Geræa	7	39
	Cecilia Gemillina	8	39
	Capasa	8	39
	Maxime orientales sunt Vergones		
	In quibus urbes hæc		
	Lancia oppidana	8	41
	Cottogobriga	8	41
	Salmantica	8	41
	Augustobriga	8	41
	Ocellum	8	41
	Capara	8	41
	Manliana	8	41
	Laconimurgi	8	40
	Deobriga	8	40
	Obila	8	40
	Lama	8	40
	Adiacet Lusitaniæ insula		

Briga prisca hispanorum lingua oppidum dicitur, ut Thracibus Bria, Germanis burg: ideo hæc plurium locorum sunt terminæ nationes.

Scalabis, antea Iulium presidium sine turris Iulia hodie Trofilam, vulgo Turgille.

Caura, vulgo Coarria.

Isaleum.

Ebura hodie Alcantar.

Merida vulgo, olim altera Roma.

Caceres, vulgo S. Maria de Guadalupe.

Alia Vettones, qui non Portugaliæ sed Castelle sunt hodie populi.

Cottobriga, Salamanca.

Capera, vulgo Caparra. Mons maior. Lemgo.

Londobris 3 41

Hispaniæ Tarraconensis

SIS SITVS.
CAPVT VI.
TABVLA II. EVROPÆ.



IS PANIÆ Tarraconensis occidentale latus, quod occidentius alluit Oceanus, sic se habet.

Post Dorij flu. ostia Callaicorum Bræcariorum

Aui flu. ostia	5	42
Auarum promont.	5	42
Nebis flu. ostia	5	42
Limij flu. ostia (Durio miscetur)	5	43
Minij flu. ostia	5	43
Fontes fluuij	11	44

Callaicorum Lucentium

Oruium promontorium	5	44
Via flu. ostia	5	44
Tamaræ flu. ostia	5	44
Artaborum portus	5	45
Nerium promont.	5	45

Septentrionale uerò latus, supra quod Oceanus Cantabricus est situs, sic describitur.

Post Nerium promontorium, aliud promontorium in quo Solis aræ.

Vir flu. ostia	6	45
Promontoriū deide pximū.	6	45

Callaicorum Lucentium in magno portu

Flauium Brigantium	7	45
Lapatia Cory promontorium, quod & Trileu cum dicitur	8	45
Meari flu. ostia	9	45
Nabij flu. ostia	9	45
Nauilloionis flu. ostia	11	45

Pænicorum

Flauionauiz	11	45
Næli flu. ostia	12	45

Cantabrorum

Nægaucesiæ flu. ostia.	13	45
------------------------	----	----

Autrigonum

Neruæ flu. ostia	13	44
Flauiobriga	13	44

Caristorum

Diuæ flu. ostia	13	44
-----------------	----	----

Vardulorum

Menosca	14	45
---------	----	----

Vasconum

Menlasci flu. ostia	15	44
Easo ciuitas	15	45
Easo promont. Pyrenæi	15	45

Latus autē æstiuus ortus Solis, terminum habet Pyrenæ, à dicto promontorio usque montes, qui ad

Berlingus hodie in cæ parua insula.

Aragoniam Valliam Cataloniam Neuarum & filie parie conuenit.

als Gallici, vulgo Gallegos dicitur, Gallectia regio, vulgo Gallectia.

Boni Strab. Lethe alijs. Lina vulgo, Minõ vulgo.

Hec est hodie Galicia, nã priores Portugaliæ spectant.

Tamaris Mele.

Artaborum promontorium, Sæcra in Saxia finis vulgo.

Compostella, ab S. Iacobus, Melitanius vocat.

Menari. Narium dicit Meli.

Bilbao.

Santa Plonia.

Fons rabia, Fonterrabie.

Deua apud Põm Melan.

Magrada Mele. S. Sebastianus.

Geographia Liber II

Aphodisiam pro-
nostorium, Cas-
bo de cruz, cap de
erunt ad indige-
ni hodie vocatur:
Pyrenorū nomen
derat, et à Pyre-
ni nāgine bebrī-
ca ab Hercule ibi
vicina dictos aut
Julius lib. Diōdo-
rus in 7. p. p. p.
q. impositio à pa-
loribus igit uaria
metolorum genera
eraperint.
Bassitan.
Sufana.
Que et Sparta
ria, Caragena.
Cabo de perales.
Tader Plinio.
Parto de Alacant.
Xucer uulgo.
Turia Claudio
et Hermelao a-
pad Plinium, Pom-
ponius Duria cor-
rupte nominat,
uulgo Guadalater.
Ebrofla, uulgo di-
citur.
Tarragona.
Siger uulgo.
Barfelona.
Lobregat.
Befon uulgo.
Mons Iouis, Scate
Annibal, Mela,
nunc Montui.
Blanes.
Sambuca uulgo.
Castelló de purias.
Alba Plinio.
Rhodopē oppida-
lum uocat Strabo.
Montes de Oca y
de Asturia.
Edubeda in anti-
quo et Greco co-
dice legitur, et
apud Strab. uulgo
subalida.
Arretibus uocita-
tos aut Strabo.

nostrū mare attigunt, quo loco erectū est Veneris tēplū cuius positio est 20 $\frac{1}{2}$ 42 $\frac{1}{2}$

Curuatur uerò mons paululū, quasi Hispaniam uersus. Cuius sinuationis medium in Tarraco- nensi gradus habet 17 43

Reliqua uerò Tarraconensis latera, circa Lusitaniā Bæticā, dicta sunt, at reliquū, et quod circa Baleriacum pelagus est, uergitq; ad ortū hycmalem, talem habet descriptionem, post Bæticæ finem.

+ Bastitanorū littoralis ora. 12 37 $\frac{1}{4}$

Vrce (Aguile) 12 37 $\frac{1}{3}$

Contestatorum littoralis ora.

Lucentum 12 $\frac{1}{2}$ 37 $\frac{1}{2}$

* Carthago noua 12 $\frac{1}{4}$ 37 $\frac{1}{2}$ $\frac{1}{3}$ $\frac{1}{12}$

Scombraria promont. 12 $\frac{1}{2}$ $\frac{1}{3}$ $\frac{1}{12}$ 38 $\frac{1}{12}$

Terebis flu. ostia 12 $\frac{1}{2}$ 38 $\frac{1}{2}$

Along 12 $\frac{3}{4}$ 38 $\frac{1}{2}$ $\frac{1}{12}$

Sætabis flu. ostia 13 38 $\frac{1}{2}$ $\frac{1}{4}$

Illicitatus portus 13 $\frac{1}{2}$ 38 $\frac{1}{2}$ $\frac{1}{4}$

Sucronis flu. ostia 14 38 $\frac{1}{3}$

Edetanorum

Pallantie flu. ostia 14 $\frac{1}{3}$ 38 $\frac{1}{2}$ $\frac{1}{3}$ $\frac{1}{12}$

Turulis flu. ostia (Valentiā sterluit) 15 39

Diānium (Denia uulgo) 15 $\frac{1}{3}$ 39 $\frac{1}{2}$

Ilercaonum

Tenebrium promont. 15 $\frac{1}{2}$ $\frac{1}{3}$ $\frac{1}{12}$ 39 $\frac{1}{3}$

Tenebris portus 15 $\frac{1}{2}$ 40

Iberi flu. ostia 16 40 $\frac{1}{2}$

Medium ipsius fluuij 14 42

Fontes fluuij 12 $\frac{1}{2}$ 44

Cofetanorum

* Tarracon 16 $\frac{1}{3}$ 40 $\frac{2}{3}$

Laetanorum

Subur 16 $\frac{1}{2}$ $\frac{1}{3}$ 40 $\frac{1}{2}$ $\frac{1}{4}$

* Barcinon (Fauentia Plin.) 17 $\frac{1}{4}$ 41

Rubricati flu. ostia 17 $\frac{1}{2}$ 41

Bætulon (Betholon flu. est) 17 $\frac{1}{2}$ $\frac{1}{3}$ 41 $\frac{1}{3}$

Lunarium promont. 18 $\frac{1}{2}$ 41 $\frac{1}{2}$

Diluron 18 41 $\frac{1}{2}$ $\frac{1}{4}$

Blanda 18 $\frac{1}{4}$ 42

Indigetorum

Sambroca flu. ostia 18 $\frac{1}{2}$ 42 $\frac{1}{2}$

Emporiae 18 $\frac{1}{2}$ $\frac{1}{4}$ 42 $\frac{1}{3}$

Clodiani flu. ostia 19 42 $\frac{1}{2}$

Rhoda ciuitas (Nomen retinet) 19 $\frac{1}{2}$ 42 $\frac{1}{2}$

Post hāc dictū Veneris tēplū 20 $\frac{1}{3}$ 42 $\frac{1}{3}$

Montes in Tarraconensi insignes sunt

Vindius, cuius fines habent partes 9 43

& 11 $\frac{1}{2}$ 44 $\frac{1}{4}$

Et Edulius mons, cuius fines habent partes 14 $\frac{3}{4}$ 42 $\frac{1}{4}$ & 16 43

Et + Egdubeda mons, cuius fines habent gradus 14 41 $\frac{1}{2}$ & 14 $\frac{1}{3}$ 39

Et Ortopeda mons, cuius fines habent 12 37 $\frac{1}{3}$ & 14 39 $\frac{1}{3}$ (Ortopeda)

Tenent autem circa Nerium promont. Artabri

In quibus ciuitates

Claudiomerium 5 $\frac{1}{2}$ $\frac{1}{4}$ 45 $\frac{1}{6}$

Nouium 6 $\frac{1}{2}$ 44 $\frac{1}{2}$ $\frac{1}{4}$

lis finitimi sunt Gallaici Lucensij

In quibus ciuitates

Burum 8 $\frac{1}{4}$ 44 $\frac{1}{2}$ $\frac{1}{4}$

Olina 8 $\frac{1}{2}$ 45 $\frac{1}{2}$ $\frac{1}{4}$

Vocca 9 $\frac{1}{3}$ 45 $\frac{1}{3}$ $\frac{1}{4}$

Libunca 10 $\frac{1}{6}$ 44 $\frac{1}{6}$ $\frac{1}{4}$

Pintia 10 $\frac{1}{6}$ 44 $\frac{1}{2}$ $\frac{1}{12}$

Caronium 7 44 $\frac{1}{2}$ $\frac{1}{4}$

Turuptiana (Tuitana hodie) 6 $\frac{1}{3}$ 43 $\frac{1}{2}$ $\frac{1}{4}$

Glandomirum 7 43 $\frac{1}{2}$

Ocelum 8 $\frac{1}{3}$ 44 $\frac{1}{3}$ $\frac{1}{12}$

Turriga 8 $\frac{1}{2}$ $\frac{1}{3}$ 44 $\frac{1}{2}$ $\frac{1}{12}$

Capororum

Iria flauia 6 $\frac{1}{3}$ $\frac{1}{12}$ 44 $\frac{1}{2}$

Lucus Augusti (oluca) 7 $\frac{1}{3}$ $\frac{1}{12}$ 44 $\frac{1}{3}$ $\frac{1}{12}$

Ciliorum

Aquæ calidæ (orense uulgo) 6 $\frac{1}{3}$ 44 $\frac{1}{3}$

Lemauorum

Dactonium 7 $\frac{1}{2}$ 44

Bædyorum

Flauia lambris 7 $\frac{1}{3}$ 44 $\frac{1}{2}$

Seburrorum

Talamina 8 $\frac{1}{2}$ 44 $\frac{1}{2}$

Aquæ quintianæ 8 $\frac{1}{2}$ 45 $\frac{1}{6}$

His uerò ab ortu adiacet Asturia

Et in ea urbes

Lucus Asturum 11 45

Laberris 11 44 $\frac{1}{2}$ $\frac{1}{4}$

Interamnium 10 $\frac{1}{4}$ 44 $\frac{1}{2}$ $\frac{1}{4}$

Argenteola 9 $\frac{1}{3}$ 44 $\frac{1}{2}$ $\frac{1}{4}$

Langiati 9 $\frac{1}{3}$ 43 $\frac{1}{2}$

Maliaca (Malgrado dicta) 10 $\frac{1}{3}$ 44

Gigia 11 43 $\frac{1}{2}$ $\frac{1}{4}$

Bergidium flauium 8 $\frac{1}{2}$ 43 $\frac{1}{2}$ $\frac{1}{4}$

Interamnium flauium 9 44

Germanica legio septima 9 $\frac{1}{12}$ 44 $\frac{1}{3}$

Brigefinorum

Brigætium 10 44 $\frac{1}{2}$ $\frac{1}{3}$

Bedunensium

Bedunca 10 $\frac{1}{2}$ $\frac{1}{3}$ 43 $\frac{1}{2}$ $\frac{1}{3}$ $\frac{1}{12}$

Orniacorum

Intercatia 11 $\frac{1}{6}$ 44 $\frac{1}{2}$

Lungonum

Pælonium 11 $\frac{1}{3}$ 44 $\frac{1}{2}$ $\frac{1}{3}$

Selinorum

Nardinium 10 $\frac{1}{3}$ 43 $\frac{1}{2}$ $\frac{1}{4}$

Superatorum

Pætauonium 9 $\frac{1}{2}$ 43 $\frac{1}{3}$

Amacorum

* Asturica Augusta 9 $\frac{1}{2}$ 44

Tiburorum

Nemetobriga 7 $\frac{1}{2}$ 43 $\frac{1}{2}$ $\frac{1}{4}$

Egurrorum

Forum Egurrorum 8 43 $\frac{1}{2}$ $\frac{1}{4}$

Cornes.

Noia.

Gallegos.

Ouetensis.

Cheroga.

Tuy uulgo.

Mondañedo.

Otero de rey.

Sanctamaria fini-
terra.

Le uulgo, olu-
cense episcopium,
aras Sextianus Pli-
nius, Augusti tur-
rim Mela nominat.

Scurrorum.

Bemauente.

Berdigon.

Leon Hispanice Le-
gionensis episcop.
Sublancia olim.
Brigentium, Oue-
tensis episcopus,
uulgo Ouedo,
Vrca.

Salenas, ubi apud
Pomponium est Sa-
lia fluium ut exi-
stimat Hermolaus

Asturga uulgo,
olim Roma.

Valdenbro.

Medina de ruiseco

Claudii Ptolemæi

Quæ ad mare protenduntur, inter fluvios Minium, & Doriæ, tenent Gallaci Bræcarij. In quibus ciuitates hæc sunt			
ad Bracara, Metropoli Portugaliæ, dicta vulgo Braga.	Bræcara augusta	6	43 $\frac{3}{4}$
	Caladunum	6	43 $\frac{1}{2}$
	Pinetus	6	43 $\frac{1}{2}$
	Complutica	8	41 $\frac{1}{2}$
	Tuntobriga	8	43 $\frac{1}{2}$
Araduca legitur in codice regio, in Græco desit: Araduca vulgo.	Araduca	6	41 $\frac{1}{2}$
	Turodorum		
	Aquæ Lææ	6 $\frac{1}{2}$	43 $\frac{3}{4}$
	Nemetanorum		
	Volobriga	6	42 $\frac{1}{2}$
	Cœlerinorum		
	Cœliobriga	6	43 $\frac{3}{4}$
	Bibalorum		
	Forum Bibalorum	7 $\frac{1}{2}$	43 $\frac{3}{4}$
	Limicorum		
	Forum Limicorum	6	42 $\frac{1}{4}$
Fomillan. Grauij, Granij. Tyde in Gallia.	Gruiorum		
	Tudæ	8 $\frac{1}{2}$	42 $\frac{1}{2}$
	Luancorum		
	Merua	7 $\frac{1}{2}$	42 $\frac{3}{4}$
	Cuacernorum		
	Aquæ Cuacernorum	7 $\frac{1}{2}$	42 $\frac{3}{4}$
	Lubænorum		
	Cambetum	8 $\frac{1}{2}$	42 $\frac{3}{4}$
	Narbaforum		
	Forum Narbaforum	8	42
	Horum interiora tenent Vaccæi		
	In quibus hæc sunt urbes		
	Bargiacis	9 $\frac{1}{2}$	43 $\frac{1}{2}$
	Intercatia	10 $\frac{1}{4}$	43 $\frac{3}{4}$
	Viminatium	11	43 $\frac{1}{2}$
Torquemada.	Porta augusta	9 $\frac{3}{4}$	43 $\frac{1}{2}$
	Antraca	10 $\frac{1}{4}$	43 $\frac{1}{4}$
	Lacobriga	10 $\frac{1}{2}$	43 $\frac{3}{4}$
	Atua	10 $\frac{1}{2}$	43
Louis Græco & regio codici, hodie Vallalon.	Sepontia paramica	9 $\frac{1}{2}$	43
	Gella	9	42
	Albocela	9	42
	Rauda	9	42
Tordessillas.	Segisama Iulia	9	42
Palencia.	Pallantia	10	42
Ducies.	Eldana (Donis)	9	42
Cabecon.	Cougium	9 $\frac{3}{4}$	42 $\frac{1}{2}$
Quencia.	Cauca (Conca)	10	42 $\frac{1}{2}$
Ioro.	Octodurum (Campus Gotorum)	9 $\frac{3}{4}$	42 $\frac{1}{2}$
Valladolid.	Pintia (Vallis olettana)	10 $\frac{1}{2}$	42
Simasca.	Sentica (Senticæ)	9	42
Zamora ibi.	Sarabris	9 $\frac{1}{2}$	41 $\frac{3}{4}$
Baccasa regio.	Orientalia autem Asturiæ tenent Cantabri.		
	In quibus sunt ciuitates mediterraneæ.		
	Concana	12 $\frac{1}{2}$	44 $\frac{3}{4}$
	Otrauiolca	12 $\frac{3}{4}$	44 $\frac{1}{2}$
	Argenomescum	12	44 $\frac{1}{2}$
	Vadina	11 $\frac{1}{2}$	44 $\frac{3}{4}$
	Velliga	12	44 $\frac{1}{4}$
	Camarica	11 $\frac{1}{2}$	43 $\frac{3}{4}$
	Iuliobriga	12 $\frac{1}{2}$	44
	Morceca	11 $\frac{1}{2}$	43 $\frac{1}{2}$
	Sub his Murbogi		
	In quibus ciuitates		
	Brauum	12	43 $\frac{3}{4}$
	Sifaraca	11 $\frac{1}{4}$	43 $\frac{1}{2}$
	Deobrigula	11 $\frac{1}{2}$	43 $\frac{1}{2}$
	Ambisna	11 $\frac{1}{2}$	43 $\frac{1}{2}$
	Setifacum	12	43 $\frac{1}{2}$
	Orientaliores autem his & Cantabris sunt Autrigones		
	In quibus ciuitates mediterraneæ		
	Vxamabarca	13	44 $\frac{1}{4}$
	Segisamonculum	13	43 $\frac{1}{2}$
	Virueta (Vuruesca)	12	43
	Antecua	13	43
	Deobriga	13 $\frac{1}{4}$	43 $\frac{1}{2}$
	Vendelia	12 $\frac{3}{4}$	43 $\frac{1}{2}$
	Salionca	13	42 $\frac{3}{4}$
	Et sub Murbogis Pelendones sunt		
	In quibus ciuitates		
	Vifontium	11 $\frac{1}{2}$	42
	Augustobriga	11 $\frac{1}{2}$	42
	Sauia	12	42
	Sub Autrigonibus uero Berones habitant		
	In quibus ciuitates		
	Tritium metallum	13	42
	Oliba	13	41 $\frac{3}{4}$
	Varia	13	42 $\frac{1}{4}$
	Sub Pelendonibus uero ac Beronibus		
	Aruacæ sunt		
	In quibus ciuitates		
	Confloenta	11	42 $\frac{1}{2}$
	* Clunia Colonia	11	42
	Termes	11 $\frac{1}{2}$	42 $\frac{1}{2}$
	Vxama argelæ (Vxama Plinio)	11 $\frac{1}{2}$	42 $\frac{1}{2}$
	Segortialactia	12	41 $\frac{3}{4}$
	Veluca	11 $\frac{1}{2}$	41 $\frac{3}{4}$
	Tucris	12 $\frac{3}{4}$	42 $\frac{1}{2}$
	* Numantia	13 $\frac{1}{2}$	42 $\frac{1}{2}$
	Segubia (Segonia)	13 $\frac{1}{2}$	42 $\frac{1}{2}$
	Noudaugusta	13 $\frac{1}{4}$	42 $\frac{1}{2}$
	Iterum Australiores Vaccæis & Aruaccibus sunt Carpetani		
	In quibus urbes		
	Ilurbida	9 $\frac{3}{4}$	41
	Etelesta	10 $\frac{1}{2}$	41
	Ilarcuris	11	41
	Varada	11 $\frac{1}{2}$	41
	Thermeda	12	41
	Tituacia	13	41
	Mantua (Viseria olim)	11 $\frac{3}{4}$	41
	* Toletum (Seresola dicta)	10	41
	Complutum		

Vitoria.
 Logronya.
 Burgos clera ciuitas, olim Masburaga, vulgo Auca.
 Viridubefca in antiquo codice vulgo Briuifca.
 Vifcum, Vifca.
 Tafalla.
 Olit.
 Ciudad Real.
 Ofmes.
 Sepulveda.
 Tutela.
 Soria hodie, Romani olim accerrima.
 Regnum toletanum.
 Madrid.
 Toledo.

<i>Alaba de rures. Guadalquivir.</i>	Complutum	10 $\frac{1}{2}$	41 $\frac{3}{4}$
	Caracca	11 $\frac{1}{2}$	40 $\frac{1}{2}$
<i>Talabrisa hodie vulgo Talavera. Puente de la Sierra.</i>	Libora (Elbora olim)	9 $\frac{3}{4}$	40 $\frac{1}{2}$
	Ispinum (Spinarius)	10 $\frac{1}{2}$	40 $\frac{1}{2}$
	Mentercofa	10 $\frac{1}{2}$	40 $\frac{1}{2}$
	Barnacis	11	40 $\frac{1}{2}$
	Alernia	10 $\frac{1}{2}$	40 $\frac{1}{2}$
<i>Pastrana.</i>	Paterniana	9 $\frac{3}{4}$	40 $\frac{1}{2}$
	Rigufa	10	40 $\frac{1}{2}$
	Laminium	10	39 $\frac{1}{2}$
<i>Celiberi & Celtis Galis & Ibero ante. Borgia. Tarragona.</i>	lis magis orientales sunt Celtiberi In quibus ciuitates		
	Belfinum	13	41 $\frac{1}{2}$
	Turiasso (Tiriaßona)	13	41 $\frac{1}{2}$
	Nertobriga	14	41 $\frac{1}{2}$
<i>Celataud. alantur falone fia. ferrum temperante.</i>	Bilbis (Bilbilis)	14 $\frac{1}{2}$	41 $\frac{1}{2}$
	Arcobriga	13 $\frac{1}{2}$	41 $\frac{1}{2}$
	Cæsada	12 $\frac{1}{2}$	41
<i>Medina celi.</i>	Mediolum	13	41
	Attracum	13 $\frac{1}{2}$	41 $\frac{1}{2}$
<i>Alcañiz. Sigüenza, alij Segorbe.</i>	Ergauica (Ergamicium hodie)	12 $\frac{1}{2}$	40 $\frac{1}{2}$
	Segobrica (Seguntia)	13 $\frac{1}{2}$	40 $\frac{1}{2}$
	Condabora	13	40 $\frac{1}{2}$
	Burfada	12 $\frac{1}{2}$	40 $\frac{1}{2}$
	Laxeta	13	40 $\frac{1}{2}$
<i>Concha.</i>	Valeria	12 $\frac{1}{2}$	40 $\frac{1}{2}$
	Istonium	11 $\frac{1}{2}$	40 $\frac{1}{2}$
	Alaba	12	40 $\frac{1}{2}$
	Libana	12 $\frac{1}{2}$	40 $\frac{1}{2}$
	Vreca	11 $\frac{1}{2}$	39 $\frac{1}{2}$
<i>Germani cognomina Plin.</i>	lis ac carpetanis australiores sunt Oretani. Et ciuitates		
	Salaria	9 $\frac{1}{2}$	40
	Sisapona	10	39 $\frac{1}{2}$
	<i>Sisapona dicta est, quæ nunc Zamora ad Durij septentrionalcm ripam. Ptolomei uerò situs non congruit, cum sita sit potius Zamora ubi ipse sarabrum descripsit.</i>		
<i>Oria Strabeni, hodie Calatrava, olim Oria.</i>	Oreton Germanorum	9 $\frac{1}{2}$	39 $\frac{3}{4}$
	Aemiliana	10	39 $\frac{1}{2}$
	Mirobriga	9 $\frac{1}{2}$	39 $\frac{1}{2}$
	Salica	10 $\frac{1}{2}$	39 $\frac{1}{2}$
	Libifoca	11 $\frac{1}{2}$	39 $\frac{1}{2}$
<i>Castane hodie.</i>	Castulon	9 $\frac{1}{2}$	39
	Lusparia	9 $\frac{1}{2}$	39 $\frac{1}{2}$
<i>Iacu vulgo.</i>	Mentisa (Mentisa)	10 $\frac{1}{2}$	39
	Ceruaria	11	39 $\frac{3}{4}$
<i>Baza hodie.</i>	Biatia	10	38 $\frac{1}{2}$
	Laccuris	10 $\frac{1}{2}$	38 $\frac{1}{2}$
	Tuia	10 $\frac{1}{2}$	38 $\frac{1}{2}$
	Et sub maxime orientalibus Celtiberorū sunt Lobetani		
	Quorum ciuitas		
	Lobetum	13 $\frac{1}{2}$	40 $\frac{3}{4}$
<i>Bastitanos alij, alij Bastitanos, alij Bastitanos.</i>	Sub his & penes Oretanos sunt Bastitani		
	In quibus urbes mediterraneæ		
	Pucialia	13 $\frac{1}{2}$	39 $\frac{1}{2}$

Salaria	13	39 $\frac{1}{2}$
Turbula	13 $\frac{1}{2}$	39 $\frac{1}{2}$
Saltiga	12	39 $\frac{1}{2}$
Bigerra (Colmenariū olim)	12	39 $\frac{1}{2}$
Abula	11 $\frac{3}{4}$	39 $\frac{1}{2}$
Affo	12	39 $\frac{1}{2}$
Bergula	11 $\frac{1}{2}$	39 $\frac{1}{2}$
Carca	11	38 $\frac{1}{2}$
Ilunum	11 $\frac{1}{2}$	38 $\frac{3}{4}$
Arcilacis	11 $\frac{1}{2}$	37 $\frac{1}{2}$
Segifa	11 $\frac{1}{2}$	38 $\frac{1}{2}$
Orcelis	11 $\frac{1}{2}$	38 $\frac{1}{2}$
Vergilia	11 $\frac{1}{2}$	38 $\frac{1}{2}$
Acci (Acti olim dicta)	11 $\frac{1}{2}$	38
Post hos uersus mare habitant Contestani		
Et ciuitates mediterraneæ		
Menlaria (Menralia)	13 $\frac{1}{2}$	39 $\frac{1}{2}$
* Valentia (Coyanca olim)	14	39
Sætabis (Augusta ualeris)	13 $\frac{1}{2}$	39
Sætabisula (Seta uicula)	13 $\frac{3}{4}$	38 $\frac{1}{2}$
Illicias	12 $\frac{1}{2}$	38 $\frac{1}{2}$
Iaspis	12 $\frac{1}{2}$	38 $\frac{1}{2}$
lis & Basetanis atq; Celtiberis magis orientales sunt Edetani		
Et ciuitates mediterraneæ		
* Cæsaraugusta	14 $\frac{1}{2}$	41 $\frac{1}{2}$
Bernaba (Beua nari)	14 $\frac{1}{2}$	41 $\frac{1}{2}$
Ebora	14 $\frac{3}{4}$	41
Belia (Bolea)	14 $\frac{1}{2}$	40 $\frac{1}{2}$
Arfi	14 $\frac{1}{2}$	40
Damania	14 $\frac{1}{2}$	40
Leonica	14 $\frac{3}{4}$	40 $\frac{1}{2}$
Oficerda	14 $\frac{1}{2}$	40 $\frac{1}{2}$
Etobefa (Etobema)	14 $\frac{1}{2}$	39 $\frac{1}{2}$
Lassira	14 $\frac{1}{2}$	39 $\frac{1}{2}$
Edeta, quæ etiã Leria dicitur	14 $\frac{1}{2}$	39 $\frac{1}{2}$
* Saguntum	14 $\frac{1}{2}$	39 $\frac{1}{2}$
lis magis orientales sunt Ilercaones.		
Et ciuitates mediterraneæ		
Carthago uetus	16 $\frac{3}{4}$	41 $\frac{1}{2}$
Biscargis	14 $\frac{1}{2}$	41 $\frac{1}{2}$
Theaua	15 $\frac{1}{4}$	40 $\frac{3}{4}$
Adeba	15 $\frac{1}{4}$	40 $\frac{3}{4}$
Tiariulia	15 $\frac{1}{2}$	40 $\frac{3}{4}$
Sigarra	15 $\frac{1}{2}$	40 $\frac{3}{4}$
Lertosa	15 $\frac{1}{4}$	40
Inter Iberum fluium, & Pyrenes partē, Autrigonibus, quos medios interluit fluius, adiacēt uersus solis ortum Caristi.		
Et ciuitates mediterraneæ		
Suestasium	13 $\frac{3}{4}$	41 $\frac{1}{2}$
Tullica	13 $\frac{3}{4}$	42 $\frac{1}{2}$
Velia	13 $\frac{1}{2}$	43 $\frac{1}{2}$
lis etiam magis orientales sunt Varduli		
Et ciuitates mediterraneæ		
Gebala	14	41 $\frac{1}{2}$

Beier. Abila vulgo.

Bergusa.

Origueta.

Guadix hodie.

Marcia.

Nomen retinet Sectanis olim, nunc Xatius.

Illicis, Alacant.

Sedetani à reliquis dicti.

Saragoza, metropolis & caput regni Aragonum, Saldiba prius dicebatur. Ariza.

Ofigerdenses populi Plinio.

Ab Annibale destructa, cuius hodie loco Mouetruū vulgo Moruedre.

Teruel.

Tortosa hodie, Straboni Dertosa, Dertusani populi Plinio.

	Gabalga	14 $\frac{1}{2}$	43 $\frac{1}{2}$
	Tullonium	13 $\frac{1}{2}$	43 $\frac{1}{2}$
Bienna.	Alba	14 $\frac{1}{2}$	43 $\frac{1}{2}$
	Segontia paramica	14 $\frac{1}{2}$	43 $\frac{1}{2}$
Naiera, dicta Trus cio, salis amon si- tus.	Tritium tuboricum	14 $\frac{1}{2}$	43 $\frac{1}{2}$
	Tabuca	14	42 $\frac{1}{2}$
	Posthos Vascones		
	Et ciuitates mediterraneæ		
Nauarra siue quos Vascones appellant Sanguessa.	Ituriffa	15 $\frac{1}{2}$	43 $\frac{1}{2}$
Pampilona, Hispani- ce Pamploa, Pom- peinopolis: caput re- gni Nauarra. Nemanturiffa.	*Pompelon (Mertua dicta)	15	43 $\frac{1}{2}$
	Bituris	15 $\frac{1}{2}$	43 $\frac{1}{2}$
	Andelus	15	43 $\frac{1}{2}$
	Nemanturiffa	15 $\frac{1}{2}$	43 $\frac{1}{2}$
	Curnonium	14 $\frac{1}{2}$	43 $\frac{1}{2}$
Iacetiam uulgo.	Iacca	15 $\frac{1}{2}$	43 $\frac{1}{2}$
	Gracuris	15	43
Calagurru, uulgo Caladorra, episco- pium.	Calagorina	14 $\frac{1}{2}$	42 $\frac{1}{2}$
	Balcontum	15	42 $\frac{1}{2}$
	Ergauia	14	42 $\frac{1}{2}$
Tarrega.	Tarraga	14 $\frac{1}{2}$	42 $\frac{1}{2}$
	Muscaria	14 $\frac{1}{2}$	42 $\frac{1}{2}$
	Setia	14 $\frac{1}{2}$	42 $\frac{1}{2}$
	Alauona	14 $\frac{1}{2}$	43 $\frac{1}{2}$
Ilerdetes, Ilerdisis d. ocellis.	Et post hos etiam Ilergetes		
	In quibus ciuitates mediterraneæ		
	Bergulia	16 $\frac{1}{2}$	43
	Ceisa	16	42 $\frac{1}{2}$
Vrgel.	Bergidum	15 $\frac{1}{2}$	42 $\frac{1}{2}$
	Erga	15 $\frac{1}{2}$	42 $\frac{1}{2}$
	Succosa	15 $\frac{1}{2}$	42 $\frac{1}{2}$
Huesca, Guesca. Barbastro.	Oisca (Iscia dicta)	16	42 $\frac{1}{2}$
	Burtina	15 $\frac{1}{2}$	41 $\frac{1}{2}$
Fraga.	Gallia flauia	15 $\frac{1}{2}$	41 $\frac{1}{2}$
Orgia.	Orcia	15	41 $\frac{1}{2}$
Lorida & Leyda pernaculus dicitur.	Ilerda	15 $\frac{1}{2}$	41 $\frac{1}{2}$
	Sub his maxime orientales sunt Cerretani.		
	Quorum ciuitas		
	Inlia Libica	17 $\frac{1}{2}$	42 $\frac{1}{2}$
	lis ab occasu harent Authetani		
	Et ciuitates		
h, Vique.	Aquæ calidæ (vicus aquarius)	16 $\frac{1}{2}$	42 $\frac{1}{2}$
	Ausa	16 $\frac{1}{2}$	42 $\frac{1}{2}$
	Bæcula	17	42 $\frac{1}{2}$
Gironis uulgo, epi- scopalus. Ducatus Cardone	Gerunda	16 $\frac{1}{2}$	42 $\frac{1}{2}$
	Et post hos Castellani		
	Quorum ciuitates mediterraneæ		
	Sebendunum	17 $\frac{1}{2}$	42 $\frac{1}{2}$
	Balsi	17 $\frac{1}{2}$	42 $\frac{1}{2}$
	Egofa	17 $\frac{1}{2}$	41 $\frac{1}{2}$
	Befeda	17 $\frac{1}{2}$	42 $\frac{1}{2}$
Iacetani Strab. La- cetani Plinio.	lis magis etiam occidentales sunt Accetani.		
	In quibus ciuitates		
Lissa	Lesa	16 $\frac{1}{2}$	42
	Vdura	16 $\frac{1}{2}$	41 $\frac{1}{2}$
	Alcarris	16	41 $\frac{1}{2}$
	Setelsis	16 $\frac{1}{2}$	41 $\frac{1}{2}$
	Telobis	16	41 $\frac{1}{2}$

Cereffus	15 $\frac{1}{2}$	41 $\frac{1}{2}$
Bacafis	16 $\frac{1}{2}$	41 $\frac{1}{2}$
Iespus	15 $\frac{1}{2}$	41
Anabis	16 $\frac{1}{2}$	41 $\frac{1}{2}$
Cinna	15 $\frac{1}{2}$	40 $\frac{1}{2}$
Sunt & indigetum ciuitates mediterraneæ		
Deciana	18 $\frac{1}{2}$	42 $\frac{1}{2}$
Iuncaria	18 $\frac{1}{2}$	41 $\frac{1}{2}$
Leitanorum uerò ciuitates mediterraneæ.		
Rubricata	17 $\frac{1}{2}$	41 $\frac{1}{2}$
Insulæ uerò adiacent Tarraconensi, In Cantabrico quidem Oceano, quæ nominantur Trisleuciscopuli tres. Quarum medium gradus habet		
	9	46 $\frac{1}{2}$
In occidentali autem Oceano insulæ decem, Cattiderides dictæ. Quarum medium gradus habet.		
	4	45 $\frac{1}{2}$
Preterea Deorum insulæ duæ. Quarum medium habet.		
	4 $\frac{1}{2}$	43 $\frac{1}{2}$
In Balearico uerò pelago insulæ due Pytiusæ nomine, Harum minor, quæ Ophiusa dicitur gradus habet.		
	14 $\frac{1}{2}$	38 $\frac{1}{2}$
Colubraria insula pomponio, olim ob serpentum copiam inhabitabilis, uulgo la Dragonera.		
Que uerò maior, Ebyssus dicta, ciuitatem habet eiusdem nominis graduū.		
	14	38 $\frac{1}{2}$
Ebrifos alij dicitur, nunc Ayussæ.		
Et Balearides insulæ duæ, Quæ Græcæ appellantur Gymnesiæ,		
In quarum maiori ciuitates sunt duæ.		
Palma (Mallorca ciuitas)	16 $\frac{1}{2}$	39 $\frac{1}{2}$
Polentia (Polensa)	16 $\frac{1}{2}$	39 $\frac{1}{2}$
In minori uerò hæ sunt ciuitates		
Iamna	17 $\frac{1}{2}$	39 $\frac{1}{2}$
Mego	17 $\frac{1}{2}$	39 $\frac{1}{2}$

Celtogallatiæ situs.

CAP. VII. TABULA III. EVROPAE.



ELTOGALLATIA in quatuor diuisa est puincias, Aquitaniã, Lugdunensem, Belgicam, & Narbonensem. Aquitania fines habet Ab Occidente Aquitanicum

Oceanum, & iuxta littus descriptionem talem.		
Post Ocasum Pyrenes promonto. quod continet gradus		
	15	45 $\frac{1}{2}$
Aturij fluuij ostia	16 $\frac{1}{2}$	44 $\frac{1}{2}$
Curianum promontorium	16 $\frac{1}{2}$	46
Igmani flu. ostia	17	45 $\frac{1}{2}$
Garumnæ flu. ostia	17 $\frac{1}{2}$	46 $\frac{1}{2}$
Media ipsius longitudo	18	45 $\frac{1}{2}$
Fontes fluuij	19 $\frac{1}{2}$	44 $\frac{1}{2}$
Santonum portus	16 $\frac{1}{2}$	46 $\frac{1}{2}$
Santonum promon,	16 $\frac{1}{2}$	47 $\frac{1}{2}$
		Canenteli.

Casiterides cetere uocant a pluri sicut nique copia, quod non corrumpitur: hodie et ex S. Michaelis, ab ira Gratiosa, nec in eis est nunc flauis copia, sed in uicinis Anglia.

Gymnesie Dioloro. Maiorica, Malitca.

Minorica, Mentca. Mago in greco antiquo codici.

Gallia Comata, a quatuor in Lugdunensem & Belgicam, & Narbonensem, & Aquitaniam diuisa, quæ Braccata Togata est Lombardis Aquitania, Arrenica ante dicta, die Guineus dicitur, Gasconia, Le dou. S. Maria. Sigmani, Garonne.

Le Rochelle. Blaye,

	Canentelli flu. ostia	17 $\frac{1}{4}$	47 $\frac{1}{4}$
Poissin.	Pictonium promon.	17	48
Lafon.	Sicor portus	17 $\frac{1}{2}$	48 $\frac{1}{4}$
Levre.	Ligiris flu. ostia	17 $\frac{2}{3}$	48 $\frac{1}{2}$
Ligora.	A Septentrione autem terminatur parte Lugdunensis prouinciæ, iuxta præfatum fluuium Ligiris usq; quo flectitur ad Meridiem, ubi gradus habet		
		20	48
	Orientale autem latus Lugdunensis coniungit parti apud Ligirem, usq; ad caput eius: cuius situs gradus habet		
		20	45 $\frac{1}{2}$
	Et parti Narbonensis usq; ad terminum in Pyreneo, cuius situs habet		
		19	43 $\frac{1}{2}$
	Meridionale uero latus parti Pyrenes coniunctum est, & Narbonensis. Narbonensi quidem à capite Ligiris fluuij usq; dictum in Pyreneo monte terminum, ab occasu uero Pyreneo secundum partem, quæ hinc est ad Occasum promontorium. Quæ aut Aquitanicæ maxime Septentrionalia sunt, & penes mare, & penes fluuium, tenent Pictones.		
Piſaunenſes.	Quorum ciuitates		
Poſſiers.	Augustoritum	17 $\frac{1}{2}$	48 $\frac{1}{2}$
Limon.	Limonum	19	47 $\frac{1}{2}$
Xanſtones.	Sub ijs Santones		
Xanſlonge.	Quorum ciuitas		
Xanſtes.	* Mediolanium	17 $\frac{2}{3}$	46 $\frac{1}{2}$
Bituriges Iuſci	Sub quibus Bituriges Vibisci		
Straboni, Vbiſi	Quorum ciuitates		
Plinio, nunc Burdegalenſes.	Niomagus (Nuiomagus)	17 $\frac{2}{3}$	46 $\frac{1}{4}$
Burdeuſes.	* Burdigala (Burdegalæ)	18	45 $\frac{1}{2}$
Taricſes, à Tarba urbe.	Et sub ijs usq; ad Pyrenem montem Tarbelli		
	Quorum ciuitas		
Eayone.	Aquæ augustæ	17	44 $\frac{2}{3}$
	In mediterranea autem Pictionibus subiacent		
	Limuici		
	Et ciuitas		
Lemouices.	Ratiastum	17 $\frac{2}{3}$	47 $\frac{1}{2}$
Limofin.	Sub ijs Cadurci		
Limoges.	Et ciuitas		
Cadurcenſes.	Dueona	18	47 $\frac{1}{4}$
Cabors.	Sub ijs Petrocorij		
Perigori.	Et ciuitas		
Perigort.	Vesuna	19 $\frac{1}{2}$	46 $\frac{1}{2}$
	Hi omnes ab ortu solis habitant.		
Vituri.	Participant & post Ligirim fluuium Biturges		
	Cubi.		
	Et ciuitas		
Bourges.	Varicum	20 $\frac{1}{4}$	46 $\frac{2}{3}$
	<i>Auaticum legendum, Cesari olim munitissimum, hodie uulgo Viaron en Berry.</i>		
	Iterum sub Petrocorijs habitant Iuobriges		
	Et ciuitas		
Bituriges.	Aginnum	19 $\frac{1}{2}$	46 $\frac{1}{2}$
Agen.	Sub ijs Vassarij		
V. Sateſes.	Et ciuitas		

	Cossium	18 $\frac{1}{2}$	46 $\frac{1}{2}$
	Sub ijs Stabali		
	Et ciuitas		
	Anderædum	19 $\frac{1}{4}$	45 $\frac{1}{2}$
	Et sub Stabali Dattij		
	Et ciuitas		
	Tasta	19	44 $\frac{1}{4}$
	Sub ijs autem Aufcij		
	Et ciuitas		
	Augusta	18	45 $\frac{1}{2}$
	Horum ab ortu partem habent Aruerni		
	In quibus ciuitas		
	Augustonemetum (Nemosu Strab.)	18	44
	Et sub Aufcij Velatini		
	Quorum ciuitas		
	Ruelsium	18	44 $\frac{1}{2}$
	Sub ijs Rutani		
	Et ciuitas		
	Segodunum	17 $\frac{1}{4}$	44 $\frac{1}{2}$
	Contigui monti Pyreneo sunt Cumueni		
	Quorum ciuitas		
	Lugduntum Colonia	17	44

Tabali.
Anderidum.
Dax.
Auxim.
Auchx.
Auerigne.
Neuers.
Velaye.
S. Flour.
Rutheni.
Rodes
ab Auceni, nunc Bigorriſes & Bigorriſes.
Oloron.

Celtogalatiæ Lugdunensis situs.
CAPUT VIII.
TABVLA III EVROPAE.



LATERA Gallia Lugdunensis, quæ contigua sunt Agtania, dicta sunt. Ex reliquis quæ ad occasum spectant, & Oceano alluuntur, sic describuntur.

	Post Ligiris flu. ostia		
	Briuates portus	17 $\frac{2}{3}$	48 $\frac{1}{2}$
	Erii flu. ostia	17	49 $\frac{1}{4}$
	Vidiana portus	16 $\frac{1}{2}$	49 $\frac{2}{3}$
	Gobæum promont.	15 $\frac{1}{4}$	49 $\frac{1}{2}$
	Latus autem, quod Septentriones aspiciat iuxta Britannicum Oceanum, sic se habet		
	Post Gobæum promontorium		
	Saliocanus portus (staliocanus)	16 $\frac{1}{2}$	50 $\frac{1}{4}$
	Titi flu. ostia (titi)	17 $\frac{1}{2}$	50 $\frac{1}{2}$
	Biducentium		
	Argenis flu. ostia	18	50 $\frac{1}{2}$
	Venelorum		
	Crotiatonum	18 $\frac{1}{2}$	50 $\frac{1}{2}$
	Olinæ flu. ostia	18 $\frac{1}{2}$	51
	Lexubiorum		
	Ncomagus ciuitas	19 $\frac{1}{2}$	51 $\frac{1}{2}$
	Calletorum		
	Sequanæ flu. ostia	20	51 $\frac{1}{2}$
	Orientale autem latus coniunctum est Belgicæ ad Sequanam fluuium, cuius caput habet gradus		
		24	47 $\frac{1}{2}$
	Et adhuc lineæ quæ ei recta est usq; terminum, cuius situs		
		25 $\frac{1}{2}$	45 $\frac{1}{2}$

Gallia Celtica, Celtogallia.
Britannia.
Virane hodie ciuitas.
Le four.
Vindana.
Sanctus Mattheus.
S. Paulus.
Normandie.
Vulli ex Cesaris commentarijs, nullæ horum ciuitas extat.
S. Saluator.
Caux, uulgo, Calotes hodie remotus ager sub rege Angliæ.

Cebena mont alij dicitur, Gebenna Plinio & Hermolao, vulgo les menz Dauluergne.

Honficu. Lexoni, Liffica.

Vanes.

Diablintres.

Leondoul.

Billocasi, Baiocæses. Bayeux. Andes, Andegaveses.

Angiers.

Le Maine regio, & civitas Lemis. Vindocinū hodie, vulgo Vendosme.

Nantes

Abricatou, si verum est graecus coedex.

Aurelienses.

Orlean. Rhedones.

Rems. Sev.

Provinc. Carnutes.

Chartres.

Meridionale autē latus hinc terminatur, parte Narbonensis usq; ad dictum Aquitaniæ finē & montes Cemmenos, quorum medium partes habet

Latus uerò Septentrionale littorale à Sequana fluuio tenent Calletæ

Quorum ciuitas

Iuliobona 20 1/4 51 1/2
Post quos Lexubi. Post Veneli. Post hos Biducenses. Et ultimi usq; ad Gobæum, p. mont. Olismij

Quorum ciuitas

Vorganium 17 3/4 50 3/4
Occidentale autem littorale latus sub Olismijs tenent Veneti

Quorum ciuitas

Dariorigum 17 1/2 49 1/4
Sub quibus Samnitæ appropinquantes Ligiri fluuio

In mediterranea autem Venetis magis orientales sunt Aulircij Diabolitæ.

Quorum ciuitas

Nceodunum 18 50
Post quos Arubij Et ciuitas

Vagorinum 18 3/4 50
Post quos usq; ad Sequanam flu. Veneliocasi

Quorum ciuitas

Rothomagus 20 1/2 50 1/2
Et iterum Sānitis orientales sunt Andicani

Quorum ciuitas

Iuliomagus 18 1/2 49 1/2
Reliquum post hos ad ortum Auliorci, qui & Cenomanni dicuntur habitant

Quorum ciuitas

Vindinum 20 1/4 49 1/2
Post quos Namnitæ (nantes)

Quorum ciuitas

Condiuicium 21 1/4 50
Postea usq; Sequanam fluuium Abrigmatui

Quorum ciuitas

Ingena 21 1/2 50 1/2
Sub præfatis omnibus protēduntur à Ligire flu. ad Sequanam Aulircij, qui Eburaci appellantur

Quorum ciuitas

*Mediolanium 20 3/4 48
Sub quibus iuxta Ligirem fluuiū Riedones

Quorum ciuitas

Condate 20 3/4 47 1/2
Et ijs magis orientales Sennones

Quorum ciuitas

Agedicū (alias agendicum) 21 1/4 47 1/2
Septentrionales autem Carnutæ

Et ciuitates

Autricum 21 3/4 48 1/4
Cenabum 22 47 1/2 1/2

Ad ortum uerò & iuxta Sequanam Parisij Et ciuitas

* Parisium Lucodecta 23 1/2 48 1/2
Sub quibus Triecasi Et ciuitas ipforum

Augustobona 23 1/4 47 1/2 1/4
Iterum sub præfatis gentibus iuxta Ligirem sunt Turogies

Et ciuitas eorum

Cæsarodunum 20 1/2 46 1/2
Sub quibus finitimi Aruernis sunt ij, qui Cemmenos montes incolunt Segusiani

Et ciuitates ipforum

Rodumna 24 45 1/2 1/4
Forum Segusianorum 23 1/2 45 1/2

Præfatis orientales sunt Meldæ Et ciuitas

Iatinum 23 47 1/2
Post quos ad Belgicam Vadicassij Et ciuitas

Nceomagus 24 1/2 46 1/2
Ab ortu autē Aruernorū usq; ad diuertigiū Rhodani fluuij ad Septentriones Eduorū habitat gens

Et ciuitates eorum

Augustodunum 23 3/4 46 1/4
Caballinum (cabillonū) 22 1/2 45 1/2

* Lugdunū Metropolis 23 1/4 45 1/2
Carilocus 23 46 1/4

Augustodunum 23 3/4 46 1/4
Caballinum (cabillonū) 22 1/2 45 1/2
* Lugdunū Metropolis 23 1/4 45 1/2
Carilocus 23 46 1/4

Augustodunum 23 3/4 46 1/4
Caballinum (cabillonū) 22 1/2 45 1/2
* Lugdunū Metropolis 23 1/4 45 1/2
Carilocus 23 46 1/4

Augustodunum 23 3/4 46 1/4
Caballinum (cabillonū) 22 1/2 45 1/2
* Lugdunū Metropolis 23 1/4 45 1/2
Carilocus 23 46 1/4

Augustodunum 23 3/4 46 1/4
Caballinum (cabillonū) 22 1/2 45 1/2
* Lugdunū Metropolis 23 1/4 45 1/2
Carilocus 23 46 1/4

Augustodunum 23 3/4 46 1/4
Caballinum (cabillonū) 22 1/2 45 1/2
* Lugdunū Metropolis 23 1/4 45 1/2
Carilocus 23 46 1/4

Augustodunum 23 3/4 46 1/4
Caballinum (cabillonū) 22 1/2 45 1/2
* Lugdunū Metropolis 23 1/4 45 1/2
Carilocus 23 46 1/4

Augustodunum 23 3/4 46 1/4
Caballinum (cabillonū) 22 1/2 45 1/2
* Lugdunū Metropolis 23 1/4 45 1/2
Carilocus 23 46 1/4

Augustodunum 23 3/4 46 1/4
Caballinum (cabillonū) 22 1/2 45 1/2
* Lugdunū Metropolis 23 1/4 45 1/2
Carilocus 23 46 1/4

Augustodunum 23 3/4 46 1/4
Caballinum (cabillonū) 22 1/2 45 1/2
* Lugdunū Metropolis 23 1/4 45 1/2
Carilocus 23 46 1/4

Augustodunum 23 3/4 46 1/4
Caballinum (cabillonū) 22 1/2 45 1/2
* Lugdunū Metropolis 23 1/4 45 1/2
Carilocus 23 46 1/4

Augustodunum 23 3/4 46 1/4
Caballinum (cabillonū) 22 1/2 45 1/2
* Lugdunū Metropolis 23 1/4 45 1/2
Carilocus 23 46 1/4

Augustodunum 23 3/4 46 1/4
Caballinum (cabillonū) 22 1/2 45 1/2
* Lugdunū Metropolis 23 1/4 45 1/2
Carilocus 23 46 1/4

Augustodunum 23 3/4 46 1/4
Caballinum (cabillonū) 22 1/2 45 1/2
* Lugdunū Metropolis 23 1/4 45 1/2
Carilocus 23 46 1/4

Augustodunum 23 3/4 46 1/4
Caballinum (cabillonū) 22 1/2 45 1/2
* Lugdunū Metropolis 23 1/4 45 1/2
Carilocus 23 46 1/4

Lutecia, Paris

Augustomana

Turapij.

Segusiani, Bresse.

Bourg. Meldes.

Meaulx.

Nemours. alij Heduarum.

Aushtun.

Challon.

Lyon, alij leon.

Charica.

Istius portus.

Flandres.

Cales, Anglorum.

Schelde vulgo.

Mas, Meuse.

Hanc existimat

Stosterinus esse

Hodie Traiectus

vulgo Verich.



OCCIDENTALE latus Galliae Belgicae, & quod Lugdunensem attingit, dictum est. Eius Septentrionalia, & quae Britannicum spectant Oceanum, sic se habent.

Post Sequanae flu. ostia	20	51	1/2
Phrudis flu. ostia	21 1/2 1/4	52	1/2
Itium promont.	22	53	1/2
Morinorum			
Geforiacum nauale	22 1/2 1/4	53	1/2
Tabudæ flu. ostia (Scaldes Plinio)	23 1/2	53	1/2
Mosæ flu. ostia	24 3/4	53	1/2
Batauorum			
Lugodinum	26 1/4	53	1/2
Rheni flu. occidentalius ostiū	26 1/2 1/4	53	1/2
Medium flu. ostium	27	53	1/2
Orientalius eius ostiū	28	54	1/2

Latus autem, quod ad Solis ortum spectat, à Rheno fluuio terminatur iuxta magnam Germaniam,

maniã, cuius caput gradus haber. 29 $\frac{1}{2}$ 46.
 Diuertigium autem quod iuxta Obrinci flumiũ
 est ad occasum 28 50
 Ac etiam terminus, qui à fonte est ad alpes, qui
 uocatur mons Adulas 29 $\frac{1}{2}$ 45 $\frac{1}{4}$
 Iurassus mons 26 $\frac{1}{4}$ 46
 Latus uerò meridionale coniungitur cum reli-
 qua parte Gallie Narbonensis. Protenditur
 autem à præfato cõmuni termino Gallie Lug-
 dunensis & Narbonensis usq; ad cõmuni-
 nem finem alpium & Adulæ montis, qui gradus ha-
 bet 29 $\frac{1}{2}$ 45
 Tenent autẽ maritima multũ etiã in mediterræ-
 neis occupãtes iuxta Sequanã flumiũ Atrebatij
 Quorum ciuitas
 * Rigiacum (Alexia alijs) 22 $\frac{1}{2}$ 51
*Origiacum legitur in codice Græco, Alexiã appellat Diodorus Siculus
 lib. 5. ab Hercule conditam, omnis Celtice metropolim; meminit Cesar in
 commentarijs, à quo primum lilij florum insignia initium ibidem habue-
 re. uulgo hodie ciuitas dicitur Arras. alijs pro Alexia supponunt hodie,
 urbem Burgundie, dictam uulgo Auxerre.*
 Post hos quasi ad ortum uergentes Bellouaci
 Quorum ciuitas
 Cæsaromagus 22 $\frac{1}{2}$ 51 $\frac{1}{3}$
 Post hos similiter Ambiani. Et ciuitas eorum
 Samarobriga 22 $\frac{1}{4}$ 52 $\frac{1}{2}$
*Samarobriga Cæsari in commentarijs dicitur, hodie Cameracensis, uulgo
 Cambray.*
 Post quos Morini, ad ortum
 Quorum mediterranea ciuitas
 Taruanna 23 $\frac{1}{3}$ 52 $\frac{1}{2}$ $\frac{1}{3}$
 Deinde Post Tabudam flumiũ Tongri
 Et ciuitas ipsorum
 Atuacutum (Antuerpia) 24 $\frac{1}{2}$ 52 $\frac{1}{3}$
 Deinde Post Mosam flumiũ Menapij
 Ethorum ciuitas (Geldrenses)
 Castellum (Iuliacensis) 25 52 $\frac{1}{4}$
 Sub prædictis autem gentibus habitant ma-
 xime septentrionales Nerusij
 Quorum ciuitas
 Baganum 25 $\frac{1}{4}$ 51 $\frac{2}{3}$
 Sub his Subanecti ab oriente Sequanæ flu.
 Quorum ciuitas
 * Rothomagus 22 $\frac{2}{3}$ 50
 Sub quibus Romandues
 Quorum ciuitas
 Augusta Romanduorum 25 $\frac{1}{2}$ 50
*Romanduos putat Volaterranus esse hodie Normanos & Augustã Ro-
 manduorũ esse Constantiam in Normania, sed situs non congruit.*
 Sub ijs Vellones
 Quorum ciuitas similiter ab
 oriente Sequanæ flumiũ
 Augusta Vellonum 23 $\frac{1}{2}$ 48 $\frac{1}{2}$ $\frac{1}{3}$
 Post quos iuxta flumiũ Sequanam Remi
 Et eorum ciuitas
 * Durocotorum 23 $\frac{1}{2}$ $\frac{1}{4}$ 48 $\frac{1}{2}$

Orientaliores uerò Remis, sed magis septen-
 trionales Triueri sunt
 Quorum ciuitas
 Augusta Triuerorum 26 48 $\frac{1}{2}$
 Iis magis meridionales sunt Mediomatrices
 Quorum ciuitas
 Diuodurum 25 $\frac{1}{2}$ 47 $\frac{1}{3}$
 Sub his & Remis sunt Leuci
 Et ciuitates eorum
 Tullum 26 $\frac{1}{2}$ 47
 Nasium 27 $\frac{1}{2}$ $\frac{1}{3}$ 46 $\frac{2}{3}$
 Regio uerò quæ circa Rhenum flumiũ est,
 à mari usq; + Obrincũ flumiũ, inferior Germa-
 nia appellatur, in qua ciuitates ab occidentali
 parte Rhæni hæ sunt
 Batauorum mediterraneæ
 Batauodurum 27 $\frac{1}{2}$ 52 $\frac{1}{2}$
 Sub hac Veterra ciuitas 27 $\frac{1}{2}$ 51 $\frac{1}{2}$
 Legio trigesima Vlpia 27 $\frac{1}{2}$ 51 $\frac{1}{2}$
 Poitea Agrippinensis 26 $\frac{1}{2}$ 51 $\frac{1}{2}$
 Post Bonna 27 $\frac{1}{2}$ 50 $\frac{1}{2}$
 Legio pri. Inde Traiana legio. 27 $\frac{1}{2}$ 50 $\frac{1}{2}$
 Post Mocontiacum 27 $\frac{1}{2}$ 50 $\frac{1}{4}$
 Quod autẽ ab Obrinco fluuiũ ad meridiem
 tenditur, Germania superior appellatur. In qua
 ciuitates sunt, ab Obrinco incipiendo
 Nemetorum
 Nocomagus 27 $\frac{1}{2}$ 49 $\frac{1}{2}$ $\frac{1}{3}$
 Rufiniana (Rufiana) 27 $\frac{1}{2}$ 49 $\frac{1}{6}$
 Vangionum
 Borbetomagus 27 $\frac{1}{2}$ 48 $\frac{1}{2}$ $\frac{1}{3}$
 Argentoratum 27 $\frac{1}{2}$ 48 $\frac{1}{2}$ $\frac{1}{4}$
 Legio octaua augusta. Tribocorũ autem
 Breucomagus 27 $\frac{1}{2}$ $\frac{1}{3}$ 48
 Elcebus 28 $\frac{1}{2}$ 47
 Rauricorum
 * Augusta Rauricorum 28 47 $\frac{1}{2}$
*Quamquam deruta sit prisca illa Rauricorũ Augusta, in cuius hodie ma-
 ceria conspicitur pagus dicitur Augst: quia tamen in eadem Rhemi Ripa
 paulo inferius sita nunc est inchoata Basilea, licet hanc illi sufficere. Ger-
 manis dicitur Bascl, Gallis Basle, alijs Basilea.*
 Argentuaria 27 $\frac{1}{2}$ $\frac{1}{3}$ 47 $\frac{2}{3}$
 Sub his autẽ & Leucis habitant Longones
 Quorum ciuitas
 Andomatunnum 26 $\frac{1}{4}$ 46 $\frac{1}{3}$
 Et post montem qui ipsis subiacet, appella-
 turq; Iurassus, sunt Eluetij, iuxta Rhenum
 Quorum ciuitates
 Gannodurum 28 $\frac{1}{2}$ 46 $\frac{1}{3}$
 Forum Tyberij 28 46
 Sub ijs Sequani
 Quorum ciuitates
 Dittatum 25 $\frac{1}{2}$ 46 $\frac{1}{3}$
 Vifontium (Besuntio) 26 46
 Equestris 27 45 $\frac{1}{2}$
 Auanticum 28 45 $\frac{1}{2}$
*Caput olim gentis Heluetiorum, in cuius ruinis hodie pagus Auenche,
 inter Losanum & Friburgum.*

Treuerensiu metro-
 polit.
 Treues, Trier.
 Metenses, Vuesst-
 richi.
 Metis, Metz.
 Tullenses Lotba-
 ringie.
 Tulle, Toll.
 Nansæ, Nancy.
 Mosella flu.
 Holandia.
 Aquisgranũ, Act,
 Ach.
 Colonia, Coln.
 Bonne.
 Confluentia.
 Maguntia.
 Spira, horum &
 Vangionum trans
 posito situ.
 Vornatia uornis.
 Argetua, Strafs-
 burg.
 Eljatis regio.
 Brump.
 Schelestat.
 Basilea Bascl.
 Colibaria colmar.
 Lingones, in duca-
 tu Burgundie.
 Langres.
 Heluetij, Suizeros
 uocãt, siue Suifos.
 Constantia.
 Schuuzitz.
 Comitatus Burgun-
 die.
 Hasfrburg.
 Besanson.
 Neuschastel.

d

Narbonensis Gallia

SITVS.

CAPVT X.

TABVLA III. EVROPÆ.

Gallia Braccata, Prouincia olim Romanorum.



NARBONENSIS Gallia latera, quæ iuncta sunt tribus regionibus, iam sunt dicta. Ex reliquis uerò lateribus id quod ortum spectat, tangitq; occidentalia Alpium, terminatur Adula monte usq; ad Vari fluij ostia, quorum gradus 27 1/2 43

Latus autem meridianum terminat reliqua Pyrenæi montis ab Aquitania nempe usq; ad iuga, quæ in nostrum mare prouehuntur, super quibus ueneris tēplum est. Et inde mare Gallicum usq; ad uari fluminis ostia. Cuius littus sic describitur. Post Veneris templum, quod gradus habet 20 1/2 42

Cabo de cruz. Illyris Strab. Rusconis Strab. Atax flu. Obris. Rbanaris Strab. Monspefulanne, Montpellier. Aygues mortes. le Rhosne.

Illeris flu. ostia 21 42
Ruscionis flu. ostia 21 1/4 42
Ataxis flu. ostia 21 1/2 42
Orobij flu. ostia 21 1/2 1/4 42
Araurij flu. ostia 22 42
Agathapolis 22 1/4 42
Setius mons (Sigiui Strab.) 22 1/2 42
Fossæ Marianæ 22 1/2 1/4 42
Rhodani occidentale ostiū 22 1/2 1/3 42
Rhodani orientale ostiū 23 42

Gebenne lacus, lac de Geneue, Gallis dicitur; Germanis, Losane lacus. sunt enim oppida circa lacum.

Flexio fluij, quæ sub Lugduno uersus Alpes fit 23 41 1/4
Pars ipsius iuxta paludem + Lemanium appellatam 27 1/4 43
Fons fluij 28 1/2 44 1/2

Sazona, la Saone.

Fluuiorum autem, qui eidem admiscuntur, à septentrionali parte Lugduni influunt, Arar est, ac Dubis, qui inuicem admiscuntur. Fontes autem Araris ab alpihus fluentes gradus habent 28 3/4 44 3/4

Le doux, alijs dicitur Alduafusius.

Fontes uerò Dubis super eundem fluentis gradus habent 28 1/2 44 1/2
Cum autem ab alpium montibus fluxerint uersus septentriones, ipsi quoq; ad occasum flectuntur, & eorū cōmixtio gradus habet 25 1/2 43 1/2
Eorū dē cōmixtio cū Rodano. 24 43 1/2

Hifara legendum le Hifere uulgo

A meridiana plaga similiter à montibus alpiū uersus Viennā ciuitatē fluūt Tisara & Druetia
Tisarae fontes 28 44
Druetia caput 28 1/2 43 1/2 1/4
Iterū Tisarae cōmix. cū Rho. 22 1/2 44
Druetiaq; similiter cōmixtio 22 3/4 43 1/2 1/3

Post Rhodanum mari iterum adiacent Anasilorum

Maritima ciuitas Colonia 23 1/2 43
Post Cæni flu. ostia 23 1/2 1/4 43

Post Comonnorum

* Massilia ciuitas 24 1/2 43 1/2
Et Tauroentium 24 1/2 1/3 42 1/2 1/3
Et Citharistos promont. 25 42 1/2 1/4
Olbia ciuitas 25 1/2 42 1/2 1/4
Argentij flu. ostia 25 3/4 42 1/2 1/4
Forum Iulium Colonia 26 1/2 42 1/2 1/4

Inde Deciatorum

Antipolis 27 43
Et Vari flu. ostia 27 1/2 43

Tenent autem maxime occidentalia Gallie Narbonensis Volcæ, & Tectosales

Tectosages Plinio & Mele, Tolisobogi Floro, Tholosani hodie.

Quorum ciuitates

Illiberis (Hispanorum) 19 1/2 1/4 43 1/4
Ruscinum (Rosellon Hispanorum) 20 43 1/2 1/4
* Tolosa colonia 20 1/2 44 1/4
Cessero 21 1/4 44
Caracas (Caracasio Procopio) 21 43 1/2 1/2
Bætira (Biterrens) 21 1/2 43 1/2
* Narbon colonia 21 43

Post hos usq; Rhodanum fluuium sunt Volcæ & Aricomij

Quorum urbes mediterranæ

Vindomagus 21 1/2 44 1/2 1/2
Nemausum Colonia 22 44 1/2

Postea à parte orientali Rhodani fluij maxime Septentrionales sunt + Allobryges sub Medullis.

Quorum ciuitas mediterranea

* Vienna 23 45
Sub quibus magis occidentales sunt Segalauni

Quorum ciuitas

Valentia Colonia 23 44 1/3
Orientaliores autem Tricasteni

Quorum ciuitates

Nœomagus 26 1/2 45
Postea sub Segalaunis Cauari

Quorum ciuitates mediterranæ

Accusiorum Colonia 23 44 3/4
Auenniorum Colonia 23 44
Arausiorum (Aurascensis) 24 44 1/2
Cabelliorum Colonia 24 44
Et sub his Salies

Quorum ciuitates

Taruscum 23 43 1/2
Glanum (Glandantensis) 23 1/2 43 1/2
Arelatum Colonia 22 1/2 1/4 43 1/2
Aquæ Sextiæ Colonia 24 1/2 43 1/2
Ernaginum 24 43 1/2
Sub Tricastenis autem Mimeni

Quorum ciuitas

Forum

Prouincia, Prouincia

Maritima

Marseille

Tollon

Eres

Argenton

Preiuc Pacensis mo.

Ragny

Le Var

Languedoc

Salsa

Perpignan

Tholouse

Castres

Carcaçona

Besiers

Narbona

S. Thubere

Nimes

Allobryges, Delphinat, Dauphiné

vicine

Valence

Nion ppe Geben Cataros Strabo

Caueres Mele

Grasoble

Anignon

Aurange

Cauallon, Caballensis

Tarascon

Gap

Arles uulgo

Aix, aquensis ciuitas

Vasio, ad feban-
diam spectam.
Elbii.

Forum Neronis	25 $\frac{1}{2}$	44 $\frac{1}{2}$ $\frac{1}{4}$
Sub quibus Vocontij, & ciuitas		
Vasiorum	26	43 $\frac{1}{2}$
Sub quibus Elycoci		

Et ciuitas eorum

Albaugusta 26 $\frac{1}{2}$ 43 $\frac{3}{4}$
Plinius ab Augusta Tricastinorum Alban Heluorum discernit, quam
& nos hodie Eluensem, uulgo Alby, sed longe semotam, nempe in Aquita
nia inter Ruthenos & Cadurcos.

Vocontij autem & Mimenis magis orienta-
les sunt Sentiij

Quorum ciuitas mediterranea

Dinia	27 $\frac{1}{2}$	44 $\frac{1}{2}$
Insulae autem subiacent Narbonensi Agatha,		
cum ciuitate eiusdem nominis, cuius situs con-		
tinet gradus	22 $\frac{1}{2}$	42 $\frac{1}{2}$

Postquam Blascon 23 $\frac{1}{2}$ 42 $\frac{1}{2}$

Strychades autem sub + Citharistem quinq; nu-
mero. Quorum mediū gradus habet 25 42 $\frac{1}{4}$

Sub Varo fluuio Lerone insula, cuius situs
est 27 $\frac{1}{4}$ 42 $\frac{1}{4}$

+ alias Cisterium, unde Cisterientium monachorum ordinis origo.

Digne.
Stephanus uero ad
v. x. u. id est, bo-
nan fortunam ap-
pellat.

Stacades tres ait
Strabo, quas The-
mistiam Pomponia
nam & Hypseam
nomina Martia-
nui.

Germaniæ magnæ

SITVS.

CAPVT XI.

TABVLA III. EVROPAE.

GERMANIÆ latus occi-
dentale Rhenus terminat. Se-
ptentrionale uero Germanicus
Oceanus. Cuius descriptio sic se
habet

Post Rheni flu. ostia quæ habet
gradus 28 54

Manarmanis portus 28 54 $\frac{1}{2}$ $\frac{1}{4}$

Vidri flu. ostia 28 $\frac{1}{2}$ 54 $\frac{1}{2}$

Amasij flu. ostia (Amisus Plinio) 26 55

Fontes fluuij 32 52 $\frac{1}{2}$

Visurgis flu. ostia 31 55 $\frac{1}{4}$

Fontes fluuij 34 52 $\frac{1}{2}$

Albis flu. ostia 31 56 $\frac{1}{4}$

Fontes fluuij 39 50

Cymbricae Chersonesi

Extensio q̄ post Albim flu. est. 32 56 $\frac{1}{2}$ $\frac{1}{3}$

Extensio quæ sub sequitur. 35 58 $\frac{1}{2}$

Quæ etiam subsequitur 38 $\frac{1}{2}$ $\frac{1}{3}$ 58 $\frac{1}{2}$ $\frac{1}{3}$

Quæ etiam sequitur, & maxime Septentriona-

lis est 39 59 $\frac{1}{2}$

Pars eius maxime orientalis 40 59 $\frac{1}{2}$

Post extentionem prima extensio uersus occi-

dentem 39 $\frac{1}{2}$ 59 $\frac{1}{4}$

Quæ deinde subsequitur 37 57

Quæ ad ortum flecitur 35 56

Chalusi flu. ostia 37 56

Sueui flu. ostia 39 $\frac{1}{2}$ 56

Germanorum uo-
cabulum reces ait
Tacitus Diodorus
his eos omnes sub
Galatarum nomi-
ne comprehendit,
uon Alemanni &
Teutones dicuntur.



Amisum Mela,
uulgo Ems.

Vueser uulgo, Vi-
sera.

Elb.

Dacia uocatur, re-
ctius Danis, Dena-
marck: christianū
propriū habet re-
gem. ibi & Lucia
& Holfatia.

Spre.

Viadi flu. ostia	42 $\frac{1}{2}$	56
Vistulae flu. ostia	45	56
Flumij caput	44	52 $\frac{1}{2}$
Que ab occasu ipsius ad Albim flu. ducit	40 $\frac{1}{2}$	52 $\frac{3}{4}$

Meridianum autem latus terminatur à parte
occidentali fluuij Danubij sic

Danubij caput 30 46 $\frac{1}{2}$

Quod apud diuertigium est in germaniam pri-
mi fluminis 32 47 $\frac{1}{4}$

Quod iuxta diuertigium est ad meridiē ferens
tis fluminis, qui appellat̄ Aenus 34 47 $\frac{1}{2}$

Quod penes diuertigium est ad Arctos ferētis
secūdi flu. quasi ad syluā Gabretā 36 46 $\frac{3}{4}$

Quod penes subsequens est diuertigium apud
Lunā, syluā ad Arctos fluentē flu. 39 $\frac{1}{2}$ 47 $\frac{1}{2}$

Reliqua conuersio, apud quam est deuertigiū
fluminis ad meridiem fluentis qui uocatur

Narbon 41 47 $\frac{3}{4}$

Flexio quæ apud Curtā est 42 47

Reliqua conuersio per Carpin, & omnium bo-
realissima est 42 $\frac{1}{2}$ 48

+ Flexus alius 43 48

Alia flexio 44 $\frac{3}{4}$ 45 $\frac{3}{4}$

Alia conuersio 45 45

Alia 45 44 $\frac{1}{2}$

Diuertigiū Abisti flu. cū dāubio 46 44 $\frac{1}{4}$

Posteā Danubius flecitur ad austrum

Diuertigium Catarabonis fluuij, qui ad Das-
ciam fertur 49 43 $\frac{1}{2}$

Pars quæ iuxta diuertigium est, Adlutan am-
nis, qui ad Septentrionem cum impetu uectus

Daciam diuidit 50 44

Flexio iuxta Oestum 51 44

Flexio iuxta Axium ciuitatem, & ab hinc usq;
ad ostia, uocatur

Ister 54 $\frac{1}{2}$ 45 $\frac{1}{2}$ $\frac{1}{4}$

Flexio iuxta Diogeniā ciuitatē 43 46 $\frac{3}{4}$

Ostia uerò quo ordine se habeant, infra dicetur,
ubi agitur de Misia inferiore

Oriente autem latus terminat distantia, quæ
fit à flexu præfato ad superiacentes Sarmata-
rum montes. Quorum finis australis gradus

habet 42 $\frac{1}{2}$ 48 $\frac{1}{2}$

Septentrionalis uerò 43 $\frac{1}{2}$ 50 $\frac{1}{2}$

Prætereā distantia, quæ est post montes ad di-
ctum caput Vistulae fluuij, & ipse etiam fluuius

usq; ad mare.

Montes autem, qui Germaniam cingunt, no-
tissimi sunt hi, qui iam sunt dicti, & Sarmatici

proprie appellati, & idem cum Alpibus nomē
habentes, & qui supra caput Danubij sunt.

Quorum extrema gradus habent
29 47 & 33 48 $\frac{1}{2}$

Prætereā qui uocantur Anobæ. Quorū extre-
ma gradus habent 31 49 & 31 52
d 2

Odera.

Vistula Mela dici-
tur, alijs Iustala,
Vistulus Plinio; in
eius ostio Gedanū
oppidum, uulgo
Danzg.

Donauu., se danua
be, ister.

Que sequit. usq;
ibi, Orientale autē
latus, in Græco co-
dice nō habentur.

Obnobij, hodie
Häffie montes.

*Hecaria, in Turyn
gi sylua.
+ Orcinū nemus,
iuxta Danubium
usq; ad Sarmatiā.
+ Gelitenses hoc
loco degūt. Sycābri
uero in his Alanis
uocati sunt Præci
sue Præones, quo
rum hodie situs est
ubi Cathæ & Tu
banti: eos etiam ex
Chati Rhenanū
deducit.
+ Hælia regio.
+ Vicipi Tacito.
+ Nigra sylua.*

*+ Præciosi nostri di
sunt Bremenfes.*

Mechelburgenses.

*Sueuorum nomen
durat, situs ad Dei
nubij ortū transla
tus, de quibus
eo in loco mentuit
Strabo.*

*Ducatus Pomerani
ni.*

*Bructeri Tacito,
Istibucos Plinio,
hodie Vuestphalia:
cuius ciuitates
Padeburna & Mo
nasterium.
Mechelburgensium
pars.*

*Chemani Tacito.
Catti, Catzenelles
hodie habitant.
Marchia uelut.*

Acmons Melibocus, Cuius fines 33
32 1/2 & 37 3/2 1/2
Sub his Semana est sylua, & Asciburgium Cuius fines habent 39 34 & 44 32 1/2
Ac mōtes Sudetæ appellati, quorum extrema gradus habent 34 30 & 40 30
Sub quibus est Gabreta sylua, inter quam & Sarmatarum montes + Hercynia est sylua. Tenent autem Germaniā, quæ circa Rhenum fluiuium incipit à parte septentrionali Busfactori parui appellati, ac + Sycambri, sub quibus Sulebi Longobardi, postea + Tenceri & Criones inter Rhenum & montes Abnobos. Præterea Intuergi, & Vargiones, & Carithni. Sub quibus + Vicipi, & Eluciorū + cremus, usq; ad distos Alpium montes. Partem uero quæ secus Oceanū est, habitāt supra Busfactores, + Phrisij, usq; ad Amasium fluiuium. Post hos Cauchi, qui appellantur parui, usq; ad fluiuium Visurgim. Deinde Cauchi maiores dicti, usq; ad Albim fluiuium. Deinde supra dorsum Cymbriacæ Chersonesi Saxones. Ipsam autem Chersonesum supra Saxones ab occasu habitant Sigulones. Postea Sabalingi. Post Cobandi. Supra quos Chali. Et super his quoq; qui magis occidentales sunt Phindusij. Qui uero magis orientales sunt Charades. Omnium autem maxime septentrionales Cymbri. Post Saxones uero à Chaluso fluiuo usq; ad Sueuum fluiuium tenent + Pharodini. Post Sidini, usq; ad Viadū fluiuium. Sub ipsis Ruticij, usq; ad fluiuium Vistulam. interiores autem atq; mediterraneæ gentes maxime sunt Sueui Angili, qui magis orientales sunt q; Longobardi, protensi ad septentrionem usq; ad medium Albis fluiuij. Et uersus Sueuos Semnones, qui habitant post Albim à præfata parte uersus ortum usq; ad Sueuum fluiuium. Præterea protenduntur ad + Buguntas, qui cætera tenent, quæ inde subsequuntur usq; ad Vistulam. Minores autē gentes, & quæ inter Chaucos paruos atq; Sueuos iacent, sunt + Busfactori, qui maiores nominant. Sub quibus sunt Chæmæ. Inter Chaucos autē maiores ac Sueuos adiacent Angriuarij. Post Lancobardi, sub quibus Dulgumni. Inter Saxones autē & Sueuos Teutonarij & + Viruni. Inter Pharadinos uero & Sueuos Teutones & Auarpi. Inter Ruticeos uero & Buguntas Aeluaones. Iterum sub Semnonibus habitant Lincæ. Sub Buguntis autem Luti Omanni. Sub quibus Lugj Diduni usq; ad Asciburgium montem. Sub Lincis uero Lucones ex utraq; Albis fluiuij parte. Sub his Cherusici & + Camani, usq; + Melibocum montem. Quorū orientalia circa Albim fluiuium tenēt Bænochemæ. Supra quos + Batini, supra quos etiā sub mon

te Asciburgio Corconti & + Luti, Buri dicti, usq; ad Vistulam fluiuiū. Sub his uero primi sunt + Sidones. Post Cogni. Post Vistburgi supra Hercyniam syluam. Iterum ab ortu Abnoborum montium habitant super Sueuos + Casuarii. Post Nertereana. Post Danduti. Sub quibus Turoni & + Maruingi. Sub Camanis uero Chatae & Tubanti. Et supra Sudetos montes Teuriochæmæ. Sub montibus uero Varisti. Postea Gabreta sylua. Sub Maruingis autem Curiones. Postea Chætuori: Et usq; Danubiū fluiuium Parmecampi. Sub Gabreta uero sylua + Marcomani. Sub quibus Sudeni. Et usq; ad Danubium fluiuium Adrabæ campi.

Sub sylua autem Hercynia Quadi. Sub quibus ferri minera & Luna sylua. Sub qua gens magna + Bæmi usq; Danubiū. Quibus contigui sunt iuxta fluiuium Teracatiræ, & penes campos Racatæ

Ciuitates uero in Germania in climate magis septentrionali sunt hæ

Phileum (Erisia regionis)	28 1/2 1/4	34 3/2 1/4
Siatutanda	29 1/2	34 1/2
Tecelia	31	35
Phabiranum	31 1/2	35 1/2
Treua	33 1/4	34 3/4
Leuphana (Lephana)	34 1/4	34 3/4
Lirimiris	34 1/2	35 1/2
Marionis	34 1/2	34 1/2
Marionis altera	36	35 1/2
Cœnoenum	36 1/2	35 1/2
Astua	37 1/2	34 1/2
Alifus	38	35
Laciburgium (Pomerani)	39	35 1/2
Bunitium	39 1/2	35 1/2
Virunum	40 1/2	35
Viritium	41	34 1/2
Rugium	42 1/2	35 1/2
Scurgum	43	35
Ascaucalis	44	34 1/4

In climate uero quod sub hoc est ciuitates hæ sunt

Asciburgium	27 1/2 1/4	32 1/2
Naualia	27 3/4	33 1/4
Mediolanum (Monasterium)	28 3/4	33 1/2 1/4
Teuderium (Padeburna)	29 1/2	33 1/2
Bogadium	30 1/4	32
Sterenontium	31	32 1/2
Amasia	31 1/2	31
Munitim	31 3/4	32 1/2
Tuliphurdum	32	34
Ascalingium	32 1/2	33 1/2 1/4
Tulifurgium (Brunsviger)	32 3/4	33 1/2
Pheugarum	32 3/4	32 1/4

Candium

Marchia

Polonia pars

Turingia.

Slesia regio Pal
me uicua, & V
tislaua.

Marchia
Morauia.

Bohemie regnum
Boiobemum Vela
leio, Budicmū S
boni, Boicmū T
cito.

Groningen

Bremen.

Hamburg.

Hanofer.

Mülheim.

Lunenburg.

Sberit.

Loabenburg

Bodenhusca.

Partben.

Rostockium.

Sund.

Iulenburg.

Griefnugen.

Holmburg.

Schmebet.

Sauetz.

Emerich.

Schuuol.

Münster.

Budborn.

orsilofz.

Casidū Cassē

Marcpurgium.

Cottungen.

Hildesheim.

Brunsvig.

Halberstat.

	Candium	33	31
	Trophæa Drusi	33	32
	Lupia	34	32
Maysburg.	Melunium	35	33
Torga.	Argelia	36	32
Bittenberg.	Calegia	37	32
Steiffen.	Lupurdum (Mysna)	38	31
Bilsnach.	Sufadata (Sufudata)	38	33
Fridwald.	Colocanrum (Colancorum)	39	33
Glogaua Glos	Lugidunum	39	32
ganu.	Stragona	39	32
Poffenau.	Limiofaleum	41	33
Gnifna.	Budorigum	41	32
	Leucaritus	41	32
Prifintza.	Arfonium	43	32
Nova ciuitas bo-	Califia	43	32
du dicitur in Polo-	Setidaua	44	33
nie regno.			
	In climate uerò quod sub ijs est ciuitates hæc sunt		
Heruftrin.	Alifum	28	31 1/2
Heidelberg.	Budoris (Palatini comitis)	28	31
	Mattiacum	30	30 1/2
Vuertzburg.	Artaumum (Herbipolis)	30	30 1/2
	Nuæfium	31	31 1/2
Choburg.	Melocabus	31	30 1/2
Bamberg.	Grauionarum	31	30 1/2
Forchcim.	Locoritum (Trutauia)	31	49
Nürnberg.	Segodunum	31	48
Neumarch.	Deuona	32	49
	Bergium	36	49
Egra Eger.	Menofgada	34	49
Wifordia Erffort.	Bicurgium (Turyngie)	34	31 1/2
	Marobudum	35	49
	Redintuinum	38	30 1/2
	Nomifterium	39	31
	Meliodunum	39	49
Praga regia Boe-	Cafurgis	39	30 1/2
mie.	Streuinta	39	49
Lignitz.	Hegitmatia	39	31
Wratiflauia Drefz-	Budorgis (Sclcfie caput)	40	30 1/2
lau.	Eburum (Moraue regia)	41	49
Olmuntz.	Arlicua (Prynn)	41	49
Bruma Brunn.	Parienna	42	49
Frideck.	Setuia	42	30
Cracouia Cra-	Carrodunum (Polonie regia)	42	31 1/2
cauu.	Afauca	43	30 1/2
Cleppern.			
	In reliquo uerò & penes Danubium ciuitates hæc		
	Tarodunum	28	47 1/2
Nordlingen.	Aræ flauia	30	48
Gengen.	Riuifaua	31	47 1/2
Vlma.	Alcimocennis	32	47 1/2
Amberg.	Canticcibis	32	48
Bibraich.	Bibacum	33	48
	Brodeltia (Brodentia)	33	48
	Setuacatum	33	48

Vfbium 35 47
 Abiluum 35 1/2 47 1/2
 Phurgifatis 36 48
 Coridorgis 37 1/2 48 1/2
 Medoflanium 38 47 1/2
 Phelitia 39 48 1/2
 Rhobodunum 39 48
 Anduæctium 40 1/2 47 1/2
 Celmantia 41 47 1/2
 Singone 41 1/2 48 1/2
 Anabum 41 1/2 1/3 1/2 47 1/2

Infulæ Germaniæ adiacent iuxta Albis fluij ostia tres, Saxonum appellatæ. Quarum medium gradus habet 31 37 1/2
 Supra autem Cymbricam Cherfonelum aliæ tres Alociæ dictæ. Quorum medium gradus habet 37 39 1/2

Ab orientali parte Cherfoneli quatuor & Scandiae nuncupatæ, tres quidem parua, ex quibus ea quæ media est, partes habet 41 1/2 38
 Vna uerò, quæ maxima earum est, & maxime orientalis, iuxta Viftulæ fluij ostia, cuius quidē occidentaliffima partes habet 43 38
 Eius maxime oriētalis pars 46 38
 Pars maxime feptētrionalis 44 1/2 38 1/2
 Pars eius meridionalis 45 37 1/2

Vocatur autem & hæc proprie Scandia, & tenent ipsius occidentalia & Chædini. Orientalia uerò Phauong & Phiræfi. Meridionalia Gutæ & Dauciones. Media autem tenent Leuoni.

Rætiae situs.

CAPVT XII.

TABVLA V. EVROPAE.



RÆTIAE occidentale latus terminatur monte Adula, & linea quæ est inter capita Rhæni atq; Danubij. Latus uerò Septētrionale ea Danubij terminatur parte, quæ a fontibus est usq; ad Æni fluij diuertigiū, quod gradus habet 34 47 1/2
 Orientale autem latus ipso Æno flumine terminatur. Cuius maxime australis finis continet gradus 34 45 1/2
 Meridionale uerò alpium montibus hinc supra Italiam extensis. Quorum quæ apud Græcos sunt, gradus habent 30 45 1/2
 Quæ autem uersus Pæonas sunt iuxta principium Lici amnis, qui in Danubium exit, qui

Colonia Poma-
 ponio, Scandinauia
 Plinio, nobis scan-
 dia. nec est insula,
 sed Cherfonelus
 ingens. Iornandes
 Scanziam uocat,
 officinā gentiū &
 uaginari nationū,
 unde Gotthorū fit
 ue Getarū gens, &
 eorum coniuges
 Amazones.

Hodie Nortuegij
 occidentales, orientales Suedij. Gutæ
 sunt Gotthi, cæsi
 eorum originē Pto-
 lomeo ignotum ple-
 rig; affirmat. Dau-
 ciones ex Dacia
 hoc solum occupa-
 runt. Leuoni in me-
 dio sunt Oplandie
 ducatur. Plinio uo-
 cantur hæc insula
 Glesaria, Græcis
 Electrides, ob ele-
 ctricitatem.

Suenia nunc hanc
 cum Vindelicis
 parte habet. Vide
 B. Rhenanum lib. 1.
 de Germania.

Oenum flu. uocat
 Arrianus Nicome-
 diensis lib. 9. & nos
 etiam.

Græci uocat Cōr.
 Tacitus.

& Rætia à Vindelicia diuidit, grad. tenent

Quæ uerò ad Oera sunt montem, gradus habent
 Habitant autem magis septentrionalia Rætiae Brixantæ. Magis uerò australia Suanitæ, & Rigulæ. Quæ autem inter hæc sunt, Lucones & Vennes.

Ciuitates uerò eorum sub ipso Danubio fluuio hæc sunt

*Wences, Ventus
Lucus, Mele: Plinio
Ventones & Ven
nones.*

<i>Rocenburz.</i>	Bragodurum	30	46
	Dracuna	30	46
	Viana	31	46
<i>Rchenhusum.</i>	Phaniana (Phebianæ castræ)	31	46
	Iuxta caput Rheni fluuij		
<i>Rotauel.</i>	Taxgatum	29	46
<i>Pregnitz.</i>	* Brigantium	30	46
	Posthasuicus	30	45
	Ebodurum	30	45
<i>Campiona, hem- pion.</i>	Drusomagus	31	46
	Ectodurum	31	45

*Rhetia Secunda
uocatur, eod. diuis
legimus Rhetia li
bro de præfectura
Ro. & apud Amia
nū lib. 13. Tacit
sū lib. 9. Iust. Aug.*

Vindeliciæ situs.

CAPVT XIII.

TABVLA V. EVROPÆ.

QUÆ magis septentrionalia sunt Vindeliciæ tenent Runicatæ. Sub his uerò Leuni & Cõsuantæ. Post Benlauni. Post Breuni. Et iuxta Liciam fluuiū Licatj

Ciuitates autem sunt in Vindelicia penes Danubium

<i>Regenspurz.</i>	Artobriga (Ratisbona)	32	47
<i>Patania, Passau.</i>	Ecodurum	33	47
	Sub his uerò		
<i>Augsburg.</i>	Augusta Vindelicorum	32	46
	Corrodunum	33	46
<i>Barchhusen. Monachū, Mins- geb.</i>	Abudiacum	33	46
	Cambodunum	32	46
	Medullum	33	45
<i>Innsbruck.</i>	Inutrium	32	45

Norici situs.

CAPVT XIII.

TABVLA V. EVROPÆ.



NORICVM terminatur ab occasu, Aeno fluuio. A septentrione, Danubij parte, quæ est ab Aeno usq; ad Cetiū montem, cuius situs habet partes 37 1/2 46 1/2 3

Ab ortu uerò Iolis, ipso monte Cetiō A meridie uerò parte Pannoniæ superioris, quæ sub dicto est monte. Cuius finis maxime occidentalis, habet partes 36 45 1/2

Quod uerò in medio est 37 45 3/4 Et quod inde est supra Istriam, eo monte, qui Caruancas appellatur. Cuius medium habet 35 45 1/2

Tenant autem occidentalia prouinciæ à septentrionibus incipientes, Seuaces, & Alauni, qui & Ambifontij dicuntur. Magis uerò orientalia Norici, & Ambidrani ac Ambilici

Ciuitates autem in Norico sub Danubio sunt

* Aredate	35	47
Claudiium (Claudia Pli.)	36	46
Sub his autē Gabanodurū	36	46
Gefodunum	35	46
Bedacum	34	45
Aguntum	36	46
Vacorum	36	45
Pædicum	37	46
Virunum	36	45
Teurnia	34	45
Idunum	31	45
Sianticum	36	45
Celia (Cecilia Plinio)	37	46
Inter Italiam uerò & Noricum		
* Iulium Carnicum	34 1/2	45 1/2

*neuria hæc &
Vindelicia conu-
net, quæ & Italia
ria, Taurisci popu-
li Strabon.
Calenberg manu-
corum lingua dicitur.*

*Lintz.
Closterneuburg.*

Saltzburg.

Villacum.

Iudeburgum.

Cilia uulgo.

*Cerinthia regia.
Goltia, Austria.*

Pannoniæ superioris

SITVS.

CAPVT XV.

TABVLA V. EVROPÆ.



PANNONIA superior terminatur ob occasu monte Cetiō, & pro parte Caruāca. A meridie, parte Istriae ac Illiris dis, iuxta lineam parallelā, quæ à præfato sine occidentali per Albanum montem exit, usq; ad Bebios mōtes, & limites inferioris Pannoniæ, qui gradus habent 41 1/2 45 1/2

Austria archiducatus. Pannonia à Grecis dicta uerò uerò nes scripsit Apianus.

A septen

A Septentrione uerò iam dicto Norici termino, & ea Danubij parte, quæ est à Cetio monte usq; ad diuertigium Narabonis fluuij, cuius positio gradus habet 41 47 3/4
 Ab ortu uerò Solis inferiori Pannonia, linea quæ per prædictos transit fines
 Tenent autem prouinciam à parte septentrionis Azali, qui magis occidentales sunt, & qui magis orientales sunt Cytni. A meridie uerò Latobici, sub Norico. Versus ortum autem Varciani. In medio autè uersus occasum Boei. Et sub his Coletiani. Assij uerò ad ortum, sub ipsis Oseriates

Ciuitates autem sub Danubio hæ sunt

Viliobona (Iuliobona)	37 1/2 1/4	46 1/2
Legio decima Germanica		
Carnus	39	47
Phlexum	40	47 1/4
Legio Germanica quattadecima		
Chertobalus	40 1/2	47 1/2
Brægaetium	41	46 3/4
Legio prima auxiliaria		
At procul A fluuio ciuitates hæ sunt		
Sala	38 1/2	46 1/4
*Pærouium	37	45
Sauaria (Gretz uulgo)	38	46
Rhisfia	38	46
Vinundria	38	45
Bononia	38	45
Andautonium	38	45
Nowidunum	37 1/2 1/3	45 1/2 1/3
*Sacarbantia	39	47
Muroela	39 1/4	46 1/2 1/4
Centudum	39 1/6	45 1/2 1/4
Sarrodonum	39 1/3	46
Liscia	39	45
Olimacum	39 1/3	45 1/2 1/3
Valina	40 1/2 1/4	46 1/2 1/4
Bolentinm	40 1/6	46
Soroga	40 1/6	45 1/3 1/4
Sisopa	40	45 1/2 1/4
Vifontium	40 1/2 1/4	45 1/3 1/2
Prætorium	40 1/2 1/4	46 1/4
Magniana	41	46

Inter Italiam uerò sub Norico, Pannoniæ iterum Ciuitas
 *Emona 36 1/2 45 1/3

Pannoniæ Inferioris
 SITVS.
CAPVT XVI.
 TABVLA V. EVROPÆ

PANNONIA inferior terminatur ab occasu, superior Pannonia, à diuertigio Narabonis fluuij, iuxta prædictos limites.

A meridie parte Illiridis, quæ à dicto limite usq; ad flexum est Danubij, iuxta quem diuertitur Saus fluuius, qui gradus habet 4) 44 1/2
 A septentrionibus autem & ab oriente terminatur ea parte Danubij, quæ est à diuertigio Narabonis fluuij usq; ad Sai diuertigium, & situm habet talem. Post Narabonē fluuium Flexus qui fit iuxta Curtam 42 47
 Maxime septentrionalia Danubij 42 1/2 48
 Quod iuxta diuertigium est fluuij ad occasum extensi, qui per geminas Pannonias fluit scinditurq; iuxta Carodunum ciuitatem, quasi ad montem Cetium, uocaturq; ille, qui iuxta septentrionalissimam partem est Sauarias, qui uerò iuxta meridionalissimam Daros, qui nunc à barbaris Dara uocatur
 Danubij cōuersio iuxta Cornacū 44 1/3 1/2 45 1/4
 Eiusdem conuersio iuxta Acumincum, 45 45 1/2 1/2
 Eiusdē cōuersio iuxta Ritiū 45 1/2 45
 Quod iuxta diuertigium Sai fluuij est, qui & ipse per duas extensus Pannonias Cetio monti iungitur, prius ad septentrionem, postea ad occasum uersus 45 44 1/2
 Tenent autem & ipsam prouinciam in partibus quidem occidentalibus Amantini magis septentrionales. Sub quibus Hercuniates. Post eā Andiantes. Postea Breuci. In partibus uerò orientalibus, q; maxime Septētrionales sunt Arauisci. Et qui magis Meridionales sunt Scordisci

Ciuitates autem sub Danubio sunt

Curta	42 1/6	47
Salua	42 1/2	47 1/2
Carpis	42 1/2	47 1/2 1/4
Aquicum	43	47 1/2
Salinum	43 1/2	47
Luffonium	43 1/3 1/4	46 1/2 1/4
Lugionum	44	46 1/2
Teutoburgium	44 1/4	45 1/3
Cornacum	44 1/3	45 1/4
Acumincum legio	44 1/2 1/3	45 1/3
Ritiū	45 1/2	45
Taururum (Taurinum Plinio.)	45	44 1/2

A fluuio procul ciuitates hæ sunt

Berbis	42	46
*Serbinum	42 1/3	46 1/2
Iuollum	42 1/3	45
Certissa	42 1/3	45
Mursella	43	46

Vngaria hodie, que cità ultra Danubium ad poloniam usq; tenditur à solymano turca sæpius afflicta, a quo est & Buda urbs regia expugnata.

Hodie Saus, unde Sautia & Sautensis regio ut est apud Sex. Rufum, Solinum, Claudianum, Arrianum: &c.

Dranus nuncupatur, uulgo Mora.

Amantes Plinio.

Andizetij Straboni dicuntur.

Atrauisci Plinio.

Buda Offen, Hungarie regia.

Quinque ecclesiensis

Alba Græca, Belgradum, uulgo hinc clausuiczenberg, à turca nuper expugnata.

Vienne Austria, quam Sabellicus uulgo Flauianum.

Petouionē Tacitus lib. 2. adij Petouia, uulgo Betta.

Muroch uulgo.

Leblatum, Lubla: & na.

Gren uulgo. Bachelspurg.

Amona Plinio.

<i>Cibali.</i>	Bibalis	43	45 1/2
	Marsonia	43	45
	Vacuntium	43 1/2	46 1/2
	Mursia Colonia	43 1/2	45 1/2
	Sallis	44	44
	Bassiana	43 1/2	44 1/2
	Tartium	44 1/2	44 1/2
	*Sirmium	44 1/2	45

Illiridis Dalmatiae

AUT LIBURNIAE

Situs.

CAPUT XVII.

TABULA V. EUROPAE.



ILLIRIS terminatur à septentrionali plaga utraq; Pannonia iuxta terminos expolitos. Ab occasu uerò Istria per lineam, cuius medium uersus finem superioris Pannoniae gradus habet

Quod uerò uersus sinum est Hadriaticum 36 1/2 45 1/2

Ab ortu uerò superiore Mysia per lineam, quae à dicto diuertigio Sai fluuij usq; ad finem, qui iuxta montem + Scardum est extenditur, cuius gradus 47 41 2/3

A meridie autem terminatur parte Macedoniae, iuxta lineam quae est à praefato fine, & usq; ad Adriam pertingit. Cuius gradus sunt 45 41

Et hinc latere Hadriatici usq; ad dictum Istriae limitem, Cuius lateris descriptio sic se habet. Post Istriam Italiae reliqua Lyburniae, quae in Illiride est maritima sequitur ora

<i>Alboni uulgo.</i>	Aluona	36 1/2 1/3	45
<i>Arfia.</i>	Flauona	37	44 1/2
	Tarfatica	37 2/3	44 1/2
	Oenci flu. ostia	38	44 1/2
<i>Velcera.</i>	Volcera	38 1/2	44 1/2
<i>Signia, uulgo Signa.</i>	Senia	39	44 1/2
	Lopsica (<i>lospica Plinio</i>)	39 1/4	44 1/2
<i>Tidanij.</i>	Tedauij flu. ostia	39 1/2	44 1/2
<i>Ortopula.</i>	Ortopla	40	44 1/2
<i>Vegium Pl.</i>	Vegia	40 1/3	44 1/2
<i>Argyrum.</i>	Argirutum	40 1/2 1/4	44 1/2
<i>Corinium.</i>	Corinium	41 1/6	44 1/2
<i>Nona hodie, Biera sine Zare uulgo.</i>	Enona	41 1/2	44 1/2
	*Iadera Colonia	42	43 1/2
	Titi flu. ostia (<i>Titiu Pl.</i>)	42 1/3	43 1/2

*Scardona	42 2/3	43 1/2
Dalmatiae autem ciuitates iuxta litus		
Sicum	43	43 1/2
*Salonae Colonia	43 1/3	43 1/2
Epitium	43 2/3	43
Piguntium	44	42 1/2
Onaeum	44	42 1/2
Naronis flu. ostia (<i>Nar Mele</i>)	44 1/2	42 1/2
*Epidaurus	44 2/3	42 1/2
Risium	44 2/3	42 1/4
Afcruium	44 1/2 1/4	42
Rizonicus sinus	45	42
Bulua (<i>butua Plinio</i>)	45	41 1/2 1/4
Vlconium (<i>olchimum Pl.</i>)	45	41 1/2
Drilonis flu. ostia (<i>Drino</i>)	45	41 1/3
Lissus	45	41 1/6

Fluit autem Drilon fluuius à monte Scardo, & ab altero monte sito, iuxta medium superioris Mysiae, Cuius gradus 45 2/3 42 2/3

Ab eodem etiam alius amnis defluit Drinus nomine, qui in Saum fluuium exit ab occidentali parte Taururi ciuitatis

Tenant autem prouinciam, qui Istriae herent + Iapydres. Supra uerò Liburniam magis occidentales Mazaei. Post Derriopes, & Derriij. Supra Derriopes autem Dindarij. Supra quos Ditiones. Supra autem Derrios Ceraunij. Interiora autem Dalmatiae tenent Daurisij. Supra quos Comenij, & + Vardei. Supra hos Narenisij, & Sardiota. Et iterum supra hos Siculota, & Duclata, & Pirusta, & Scirtones uersus Macedoniam.

Ciuitates mediterraneae Liburnorum quidem haec sunt

Tediastum	38 2/3	44 1/2
Aruncia	39 1/2	44 1/2
Ardotium	40	44 1/2
Stlupi	39 1/2 1/4	44 1/2
Curcum	40 1/2	44 1/2
Aufancali	41 1/2	44 1/2
Varuaria	41 1/2	44 1/2
Saluia	41 1/2	44 1/2
Adra	42	44 1/2
Arauzona	42 1/2	44 1/2
Affesia	42 1/4	44 1/2
Burnum	42 1/2 1/4	44 1/2
*Sidrona (<i>S. Hieronimi patria</i>)	43 1/2	44 1/6
Blanona	42 1/2	44 1/2
Ouporum	43	44 1/2
Nedinum	44 1/2	44 1/4
Dalmatiae autem ciuitates mediterraneae		
Andecrium	43 1/2	43 1/2
Aleta	44	43 1/6
Herona	44 1/2	43 1/2 1/4
Delminium	44 1/2 1/4	43 1/2 1/3
Aequum Colonia	44 1/2	43 1/3
Saloniana		

Eclauonia hodie, Germanis Vindelandt. Versus Ungaria est Croatia, ex Rufi descriptio mediae Valeria. Sabellius pro Valeria hodie ponit stiriam, qui ex Illiris dicit hodie Bosinenses.

Scardonici montes, Maranaj uulgo.

Scardo hodie, Sibinij, Salona.

Narcusa fl. Ragusia. Rhisimian. Aferium. Catherum. Budea. Dulcigno. Lodrin. Alexiam.

Iepodes Strabo. Iapida est, quae nunc Stria uocatur. Volaterrano est nunc Carumbia.

Ardieos primo deinde Varalini dicitur Strabo.

Ioanni Cablanis Stradon, Sargu uulgo.

Andretium, boni.

Donna.

Saloniana	43	43	$\frac{1}{4}$
* Narbona Colonia	44	42	$\frac{1}{2}$
Enderum	45	42	$\frac{1}{2}$
Chinna	45	42	$\frac{1}{2}$
Doclea	45	42	$\frac{1}{2}$
Rizana	45	42	$\frac{1}{2}$
Scodra	45	41	$\frac{1}{2}$
Thermidana	46	41	$\frac{1}{2}$
Siparuntum	46	42	$\frac{1}{2}$
Epicaria	45	41	$\frac{1}{2}$
Eminacium	46	41	$\frac{1}{2}$
Insulæ autem adiacent Liburniæ			
Apforus, in qua ciuitates duæ			
Crepfa	36	44	$\frac{1}{2}$
Apforus	36	44	$\frac{1}{2}$
Et Curicta In qua ciuitates etiam duæ			
Fulfinium	38	44	$\frac{1}{2}$
Curicum	38	44	$\frac{1}{2}$
Et Scardona insula In qua ciuitates duæ			
Arba	40	43	$\frac{1}{2}$
Colentum	41	43	$\frac{1}{2}$
Insulæ uerò adiacent Dalmatiæ			
Iffa, & ciuitas	42	43	$\frac{1}{2}$
<i>Liffum nos hodie prope Liffum urbem ad ostia Drilonis ponimus, quod Marinus Barletius testatur.</i>			
Tragurium, & ciuitas	43	42	$\frac{1}{2}$
Pharia, & ciuitas	43	42	$\frac{1}{2}$
Corcyra nigra	44	41	$\frac{1}{2}$
Meligene insula	44	41	$\frac{1}{2}$

*serui alijs, Ne-
runt hodie.*

Antibris.

*Scodram uocant,
sed Venetis do-
mno.*

Creta Plinio.

*Caria Plinio, uul-
go Vegia, seu Ve-
glia.*

*Malconfrigio insu-
la, ueteri inuenta,
uulgo Iffa.*

Pherus.

Corfula hodie.

*Melitanum Poly-
nus nos Meliten
uocamus.*

Liber Tertius hæc

H A B E T

Expositionem partis orientalis Europæ, iuxta
subiectas prouincias aut Satrapias
Italiam totam
Cyrnum insulam
Sardiniam insulam
Siciam insulam
Sarmatiam quæ in Europa est
Tauricam Cheronesum
Iaziges Metanaltas Daciam
Mysiam superiorem
Mysiam inferiorem
Thracem Cheronesum
Macedoniam
Epirum Achaiam
Peloponæsum
Cretam insulam
Euboiam insulam

Italiae situs.

C A P U T I.

TABVLA VI. EVROPAE.



ITALIA terminatur ab
occidente Al-
pium iugis ius-
xta lineã quæ
extendit à mon-
te Adula, usq[ue]
ad Vari fluuij
ostia: quorum
gradus 27 $\frac{1}{2}$ 4.
Præterea litto-
re Thyrreni pelagi à Neapoli usq[ue] Leucopetrã
promõt. A septentrionibus autem terminatur
Alpium iugis quæ Rhætiæ imminent.
Præterea Pœnis, Ocri, & Carusadio montibus
qui sub Norico sunt, quorum gradus dicti sunt.
Præter hæc littore Hadriatici sinus, quod est à
Tilauæpto fluuio usq[ue] Garganũ montẽ. Ab ori-
tu uerò maritimis Adriatici maris, à mõe Gar-
gano Hydruntẽ usq[ue]. A meridie autẽ littore Ha-
driatici pelagi, à Tilauæpto fluuio usq[ue] ad Illyris-
cã metã. Præterea Ligustico littore atq[ue] Tyrre-
no, à Vari scilicet ostijs usq[ue] Neapolim, ac à Leu-
copetra usq[ue] Hydruntis Maritima.

*Hesperia, Latium,
Ausonia, Oenotria
Saturnia. Vrbes
celsius. uolunt in
ea esse tradit epi-
scopales.*

*Hadriaticũ, à Ro-
mans olim Super-
rũ mare, nunc ma-
re Venetum.*

*Vari, nomen rei
net. ab Italia Gala-
liã distinetur.*

*Nisa, Nica.
Villa franca.
Torbis, Orbia,
Monacho.*

*Genuesis regio,
Vintimia.
Arbenga.*

*Genoa, Genes.
Lanani flu.
Lagula hodie.*

*Sanctus Venetis.
Finis port.
Rapali.
Macra flu.*

*Serclis, serclio.
Etruria, Toscania
Florentinum.*

Serrazana iuxta

*Petrus sancta.
Arno.
Pombinonum
Nera, flu portus*

Describitur autem in hunc modum.
Post Vari fluuij ostia in Ligustico pelago quæ
habent 27 $\frac{1}{2}$ 43

Mafsiliensium

* Nicea Mafsiliensium	28	43	$\frac{1}{2}$	$\frac{1}{2}$
Herculis portus	28	42	$\frac{1}{4}$	$\frac{1}{4}$
Trophæa Augusti	28	42	$\frac{1}{2}$	$\frac{1}{2}$
Monceci portus	28	42	$\frac{1}{2}$	$\frac{1}{2}$

Liguriæ, apud Græcos Ligusticæ, iuxta
Ligusticum pelagus

Albinimium (Vintimiliũ)	29	42	$\frac{1}{2}$	$\frac{1}{4}$
Albigaunum (Albinga)	29	42	$\frac{1}{2}$	$\frac{1}{4}$

*Albigaunũ alluitur flumine Merula Plinio memorato, inter quem & Ge-
nuã adde à Ptolemeo omisam Saenonam, cuius meminit Lincus lib. 3. quo
etiã loco Plinius Strabo & Mela uada Sabatta ponunt. Deinde est oppi-
dum Altitia Tranquillo dictum, hodie Alteiola. Deinde Genua.*

* Genua	30	42	$\frac{1}{2}$	$\frac{1}{2}$
Entellæ flu. ostia	30	42	$\frac{1}{2}$	$\frac{1}{2}$
Tigallia	30	42	$\frac{1}{2}$	$\frac{1}{2}$
Veneris portus (Lune portus)	31	42	$\frac{1}{2}$	$\frac{1}{2}$
Ericis portus (Delphini Plin.)	31	42	$\frac{1}{2}$	$\frac{1}{2}$
Ericis sinus intima	31	42	$\frac{1}{2}$	$\frac{1}{2}$
Marcallæ flu. ostia	30	42	$\frac{1}{2}$	$\frac{1}{4}$
Diuertigiũ Boacti fluuij	31	43	$\frac{1}{2}$	$\frac{1}{2}$

Tulcorum, secundũ Græcos aut Tyrre-
norum, iuxta Tyrrenum pelagus

Luna (uastum est)	31	42	$\frac{1}{2}$	$\frac{1}{4}$
Lunæ promont.	32	42	$\frac{1}{2}$	$\frac{1}{2}$
Lucus feroniæ promont.	32	42	$\frac{1}{2}$	$\frac{1}{2}$
Herculis fanum	32	42	$\frac{1}{2}$	$\frac{1}{2}$
Arni flu. ostia	33	42	$\frac{1}{2}$	$\frac{1}{2}$
Populonia (Pombino iuxta)	33	42	$\frac{1}{2}$	$\frac{1}{2}$
Populonium promont.	33	42	$\frac{1}{2}$	$\frac{1}{2}$

<i>Pise Portus arx.</i>	Lyburnus portus (Linornis)	33 1/2	42 1/2		Lacinium promont.	41 1/2	39 1/2	<i>Cabo de Colone.</i>
<i>Vbi nunc populinum.</i>	Traianus portus	34	42 1/2		In Tarentino uerò sinu			<i>Cratone uulgo.</i>
	Telamont promont.	34 1/4	42		Croton ciuitas	41 1/2	39 1/2	<i>Cyberis anti.</i>
	<i>Telamone uulgo oppidum est promontorium uerò dicitur incolis monte argentato, mons argenteus, in quo fuerit Cossa: proximus Straboni Herculis portus.</i>				Thurium	41 1/2	39 1/2	<i>Pelicor.</i>
<i>Marrha flu.</i>	Hofæ flu. ostia	34 1/2	42		Metapontium (Metapontus)	41 1/2	39 1/2	<i>Taranto.</i>
<i>Orbitellum.</i>	Cossæ (à muribus perditæ)	35	41 1/2	1/12	Tarentum (Tarus)	42	40	<i>Terra Hydrunt.</i>
<i>Mons altus ibi.</i>	Grauiscæ (interierunt)	35 1/3	41 1/2	1/12	Salentinorum			<i>S. Maria Deliqua.</i>
<i>Cornetum.</i>	Castrum nouum	35 1/3	41	1/12	Iapygium promotorium, quod & Salentinum dicitur (Sales Mele)	42 1/3	38 1/2	<i>de Leuca. Cabo de Sancta Maria.</i>
<i>Pyrgo facellum.</i>	Pyrgi (ciuitas uetus)	36	41		Calabriæ iuxta Ionium pelagus			<i>Otrouo.</i>
<i>S. Seuerina.</i>	Alfium (Diruta est)	36 1/4	41		Hydrus (Hydruntum)	43	39 1/2	<i>Leccio Lero.</i>
<i>Campania maritima, Latium.</i>	Latinorum similiter iuxta Tyrrenum pelagus				Luspiæ (Lupia Plinio)	42	39	<i>Branditio, Brandis uulgo.</i>
<i>Albula prius, uulgo Teuero.</i>	Tyberis flu. ostia	36 1/2	41 1/2		* Brundisium	42	39	<i>Iuuenatium.</i>
	Flexus eius ad occasum	36 1/2	42		Apulorum Peucetiorum in Ionio pelago			<i>Barri.</i>
<i>Hofia.</i>	Ostia (Ciu. & Port. Rome)	36 1/2	42	1/12	Egnacia (Iuuenatia uulgo)	42 1/2	39 1/2	<i>Lo Pante.</i>
<i>Neptuniam.</i>	Antium	36 1/2	41	1/3	Barium	42	40 1/2	
<i>Astura.</i>	Clostra (Ansa)	37	41		Aufidij flu. ostia	42	40 1/4	
<i>Sancta Felicitas.</i>	Circeum promont. (Cercegli)	37	41		Apulorum Dauniorum in Ionio pelago			<i>Sapri.</i>
<i>Anxur Plinio dicitur.</i>	* Tarracina (Terrachine)	37 1/2	41 1/4		Salpia (Salapia Plinio)	42 1/2	40 1/2	<i>Siponto.</i>
	<i>Caeta sine Gaeta est hodie media, inter fortissimas Italie ciuitas, Plinio & alijs commemorata, unde & Caietanus sinus qui Formianus.</i>				Sipus (Sipontum)	42	40 1/2	<i>Manfredonia.</i>
<i>Vulgo Nola.</i>	Formæ (Phormia)	38 1/2	41 1/4		Apeneffe	42 1/2	40 1/2	<i>S. Angelo.</i>
<i>Neapoli regnum, terra laboris.</i>	Câpanorum similiter iuxta Tyrrenum pelagus				Garganus mons	42 1/2	41	<i>Lefina.</i>
<i>Garilanus flu.</i>	Liris flu. ostia	38 1/2	41 1/4		Et iuxta sinum Hadriaticum			<i>Francauilla.</i>
<i>Vulgo Sciffa.</i>	Soessa (Sinope dicta, alijs Sinessa)	38 1/2	41 1/4		Hyrium (Tirium)	42 1/2	41 1/4	<i>Bisano flu.</i>
<i>Vulturno.</i>	Vulturnum (flu. castellum)	38 1/2	41 1/2	1/4	Frentanorum similiter			<i>Buca Stra. & Pa.</i>
	Cumæ (sibylla cumata)	39	41 1/2		Fyterni flu. ostia (Tipherna)	42	41 1/2	<i>Guasfo.</i>
<i>Baie.</i>	Liternum (Scipionis uilla)	39	41 1/2		Buba	41 1/2	41 1/2	<i>Abrucini.</i>
	Misenum	39	41		Istonium	41 1/2	41 1/4	<i>Sagri uulgo.</i>
<i>Pozolo.</i>	Puteoli (Dicaearchia prius)	39 1/2	41	1/3	Pelignorum similiter			<i>Ortona, pietra di pirati.</i>
<i>Parthenope.</i>	* Neapolis	40 1/3	40 1/2	1/12	Sari flu. ostia (Sagrius Straboni)	41 1/3	42	<i>Pescaria flu.</i>
<i>Virgilio.</i>	Picentiorum similiter iuxta Thyrrenum pelagus				Orton	40 1/2	42 1/4	
<i>Scafati flu.</i>	Sarni flu. ostia	40	40 1/2		Marucinatorum similiter			<i>Marcha Anconitana.</i>
<i>Sorienti.</i>	Surentum	40 1/2	40 1/2		Aperni flu. ostia (Aterni)	40 1/2	42 1/2	
<i>Cabo de minerva.</i>	Minerue promont.	39 1/2	40 1/2		Matrini flu. ostia	39 1/2	42 1/2	<i>Tronto.</i>
<i>Amicum dictum Macrobio.</i>	Salernum (Salerno)	40	40 1/3		Omatrinus flu. Straboni Metaurus Pomponio Mele, Vomanus Plinio, uulgo Plumba.			<i>S. Maria de loria.</i>
<i>Silaris.</i>	Lucanorum similiter iuxta Thyrrenum pelagus				Picenorum similiter			<i>Scannoni.</i>
<i>Polycastro.</i>	Silari flu. ostia	40 1/2	40 1/4		Castrum (Flauianco uulgo)	38 1/2	43	<i>Esimo.</i>
<i>Hyela Strab.</i>	Pastum (Posidonia Græci)	40 1/2	40		Cupra maritima	38	43 1/2	<i>Sinigaglia uulgo.</i>
<i>Belvedere iuxta.</i>	Velia (Helia Plinio)	40 1/3	39 1/2	1/12	Truenti flu. ostia	37 1/2	43 1/2	<i>Fano uulgo.</i>
<i>Mesiane caput.</i>	Buxentum (Piscis Græci)	40	39 1/2		Potentia (Interijt)	37 1/2	43 1/2	<i>Pescero.</i>
<i>Taurus Strab.</i>	Brutiorum similiter iuxta Thyrrenum pelagus				Numana (Interijt)	36	43 1/2	<i>Rimino.</i>
<i>Temesa Mele.</i>	Lai flu. ostia (Laus Plinio)	40	39 1/4		+ Ancona	36	43	<i>Romandiola, Rom magna.</i>
<i>Teriana.</i>	Taurianus Scopulus	40 1/3	38 1/2	1/12	Semnonum similiter			<i>Puffatello, Rami.</i>
<i>Hipponiates.</i>	Ipponates sinus (vibonensis)	40 1/3	38 1/2	1/12	Afij flu. ostia (Aesium)	36 1/2	43 1/2	<i>Eridani, pons celebris uulgo.</i>
<i>Brutium Mele, uulgo Sciglio, ubi scylla & Charybdis.</i>	Scyleum promont.	39	38 1/2		Sena gallica (senogallia)	36	43 1/2	
<i>Bona.</i>	Regium Iulium (Rezo)	39 1/2	38 1/4		Fanu fortunæ (Fanestris Mele)	35 1/2	43 1/2	
	Leucopetra extrema	39 1/2	38		Pisaurum (Farnazanium)	35 1/2	43 1/2	
	Magnæ Græciæ iuxta Hadriaticum pelagus				Ariminum	35	43 1/2	
<i>Cauo di sole.</i>	Zephiriū promont.	40 1/2	38 1/2	1/12	Gallorum Boiorum similiter			
	Locris ciuitas	40 1/2	38 1/2	1/12	Rubiconis flu. ostia	34 1/2	43 1/2	
<i>Sagra.</i>	Locani flu. ostia	40 1/2	38 1/2	1/12	* Rauenna	34	44	
	In sinu qui iuxta Scyllatium est				Padi flu. ostia	34 1/2	44	
<i>Sciletium, Schilazo.</i>	Scyllatium ciuitas	40 1/2	38 1/2	1/12	Fluuij caput, quod iuxta Larium paludem est	29 1/2	44 1/2	
	Intima sinus Scyllacei	40 1/2	38 1/2	1/12	Commixtio ubi admiscetur Doriæ fluuiio	30 1/2	43 1/2	
					Caput			

Caput pluvie, le doct. Gerde lacus. Venti ab Hæmetis Populigone post pulis. Interdu Turris ni, Forulienfes. Iusticia prius, nam Carnarum sinus. Lisantio. Selenone pars. cum Lapigia. Trisul vulgò. Cifanus, Cefano. Parento. Mala pietas Plinio. Fium Italic. Histerich Germa- nic. Pinguento. Albona. Cerinthia, Carnio la ad Austriâ per lacu. Concordia. Alger castellum. Vicenza. Velunum. Nihil est. Opitergium. Padua. Torcello. Adria. Lemberdia. Bergamo. 4 di intuntorū. Brixia, Bressia. Nomina retinent. Iura Germanic. Trient, Trento. Ravennæ castellum a in ebon cognō- mular. Louina. Carrara. Brinnan Plinio. Mediolanenses.	Caput Doriæ fluvij iuxta Pœninam lacum 28 $\frac{1}{2}$ $\frac{1}{4}$ 43 $\frac{1}{2}$ $\frac{1}{4}$ Vbi diuertit ad lacum Benacum 31 $\frac{1}{2}$ $\frac{1}{4}$ 43 $\frac{1}{2}$ Huius lacus situs 30 $\frac{1}{2}$ 43 Post ostia Padiflu. Venetiæ similiter Arriani flu. ostia. 34 44 $\frac{1}{2}$ Carnorum similiter post inflexionem Hadriatici sinus Intimus sinus, in quo est Tilauempti fluvij ostium (Teglameto flu.) 33 44 $\frac{1}{2}$ $\frac{1}{3}$ Natifonis flu. ostia 34 44 $\frac{1}{2}$ $\frac{1}{3}$ Histriæ similiter post flexum intimi adriatici sinus Tergestum Colonia 34 $\frac{1}{2}$ 44 $\frac{1}{2}$ $\frac{1}{3}$ $\frac{1}{12}$ Formionis flu. ostia 35 44 $\frac{1}{2}$ $\frac{1}{3}$ $\frac{1}{12}$ Parentium 35 $\frac{1}{2}$ 44 $\frac{1}{2}$ $\frac{1}{3}$ $\frac{1}{12}$ Pola (nomen retinet) 36 44 $\frac{1}{2}$ $\frac{1}{3}$ Nefactum 36 $\frac{1}{4}$ 44 $\frac{1}{2}$ $\frac{1}{3}$ $\frac{1}{12}$ <i>Vltra hoc oppidum in manu scripto Italico codice Arsis flu. finis Italie describitur, longitudinis 36 et semis, Latitud. 45 cū sexta parte cui Plinius ascribitur, Nefactum hoc oppidum appellans.</i> Ciuitates autem sunt mediterraneæ Histriæ quidem Pucinum 34 $\frac{1}{2}$ $\frac{1}{4}$ 45 Piquentum 35 $\frac{1}{2}$ 45 $\frac{1}{12}$ Aluum 36 45 Carnorum mediterraneæ Forū Iulium Colonia 32 $\frac{1}{2}$ $\frac{1}{3}$ 44 $\frac{1}{2}$ $\frac{1}{3}$ $\frac{1}{12}$ <i>Frigoli Italis vulgo dicitur, alijs Priul, Germanis Frigaul.</i> Concordia Colonia 33 $\frac{1}{4}$ 44 $\frac{1}{2}$ $\frac{1}{3}$ $\frac{1}{12}$ *Aquileia Colonia 34 45 Venetiæ Ciuitates mediterraneæ hæc sunt Vicentia 32 $\frac{1}{2}$ 44 $\frac{1}{2}$ $\frac{1}{3}$ $\frac{1}{12}$ Belunum 32 $\frac{1}{2}$ 44 $\frac{1}{2}$ $\frac{1}{3}$ $\frac{1}{12}$ Acedum 32 $\frac{1}{2}$ 44 $\frac{1}{2}$ $\frac{1}{3}$ $\frac{1}{12}$ Opitergium (diruta.) 32 $\frac{1}{2}$ 44 $\frac{1}{2}$ $\frac{1}{3}$ $\frac{1}{12}$ $\frac{1}{4}$ Ateste 32 $\frac{1}{2}$ 44 $\frac{1}{2}$ $\frac{1}{3}$ $\frac{1}{12}$ *Patauium 32 $\frac{1}{2}$ $\frac{1}{3}$ 44 $\frac{1}{2}$ $\frac{1}{3}$ $\frac{1}{12}$ Alginnum (Alinum) 33 $\frac{1}{4}$ 44 $\frac{1}{2}$ $\frac{1}{3}$ $\frac{1}{12}$ Atria 33 $\frac{1}{2}$ 44 $\frac{1}{2}$ $\frac{1}{3}$ $\frac{1}{12}$ Cœnomannorum, qui sub Venetia sunt ciuitates hæc sunt. Bergomum 32 44 $\frac{1}{2}$ Forum Diuguntorum 31 $\frac{1}{2}$ $\frac{1}{4}$ 44 Brixia 32 $\frac{1}{2}$ 44 $\frac{1}{2}$ $\frac{1}{3}$ Cremona Colonia 32 43 $\frac{1}{3}$ Verona 33 44 Mantua 32 $\frac{1}{2}$ $\frac{1}{4}$ 43 $\frac{1}{2}$ $\frac{1}{3}$ $\frac{1}{12}$ Tridentum 33 $\frac{1}{3}$ 43 $\frac{1}{2}$ $\frac{1}{3}$ $\frac{1}{12}$ $\frac{1}{4}$ Butrium 34 43 $\frac{1}{2}$ $\frac{1}{3}$ Bœchunorum qui sunt ab occasu Venetiæ ciuitates hæc sunt Varnia (Varnia) 31 44 $\frac{1}{2}$ $\frac{1}{3}$ $\frac{1}{12}$ Carraca 31 $\frac{1}{3}$ 44 $\frac{1}{2}$ $\frac{1}{3}$ $\frac{1}{12}$ Bretena (Brindes vulgo) 31 $\frac{1}{3}$ 44 $\frac{1}{2}$ $\frac{1}{3}$ $\frac{1}{12}$ $\frac{1}{4}$ Ananimum. (Anonium) 31 $\frac{1}{3}$ 44 $\frac{1}{2}$ $\frac{1}{3}$ Insubrum, qui sunt ab occasu
--	---

Cœnomannorum ciuitates hæc sunt Nouaria 30 $\frac{1}{2}$ 44 $\frac{1}{2}$ *Mediolanæ, quæ & Mediolanum 30 $\frac{1}{3}$ 44 $\frac{1}{4}$ Comum aut toenea vicus 31 44 $\frac{1}{3}$ Ticinum 31 44 Salatorum, q sub Insubribus sunt ciuitates hæc Augusta prætoria colonia 30 44 Eporedia (Hyporigensis) 30 $\frac{1}{4}$ 43 $\frac{1}{2}$ $\frac{1}{3}$ Taurinorum qui sub Salafijs sunt, ciuitates hæc Augusta Taurinorum 30 $\frac{1}{2}$ 43 $\frac{1}{3}$ Augusta Batiendorum 29 $\frac{1}{2}$ 43 $\frac{1}{3}$ Iria (Tira Plinio) 30 43 $\frac{1}{3}$ Dertona 30 $\frac{1}{3}$ 43 $\frac{1}{2}$ Libycorū, q sub Insubribus sunt Ciuitates hæc Vercellæ (Apollineæ Martiali) 31 43 $\frac{1}{2}$ Gaumellum 31 $\frac{1}{2}$ 43 $\frac{1}{3}$ <i>Lumel nunc, a quo Lomelina uallis.</i> In Græcis uerò Alpibus Cœtronorū ciuitates hæc Forum Claudij 29 44 $\frac{1}{2}$ $\frac{1}{3}$ $\frac{1}{12}$ Axima 29 $\frac{1}{2}$ $\frac{1}{4}$ 44 $\frac{1}{2}$ $\frac{1}{3}$ $\frac{1}{12}$ In Scutijs alpibus Lepontinorum Oscela 29 44 $\frac{1}{3}$ Caturgidorum in Græis alpibus Eburodunum 29 $\frac{1}{3}$ 44 $\frac{1}{2}$ Segusianorum in Græis alpibus Segulium 28 $\frac{1}{2}$ 44 $\frac{1}{2}$ $\frac{1}{3}$ $\frac{1}{12}$ Brigantium 29 44 $\frac{1}{2}$ In Alpibus littoreis Nerusiorum Vintium 28 $\frac{1}{2}$ 43 $\frac{1}{3}$ Suctiorum in littoreis Alpibus Salinæ 28 $\frac{1}{2}$ 43 $\frac{1}{3}$ Vendiontorum in alpibus littoreis Cemeneleum 28 $\frac{1}{2}$ 43 $\frac{1}{2}$ Sanitium 28 $\frac{1}{2}$ 42 $\frac{1}{2}$ $\frac{1}{3}$ Appenini autē iuga Liguriæ fere imminent, & ab Alpibus incipiunt: deinde usq; ad Anconam ptendunt, hincq; cōuerfa, & magis Hadriæ p pinquant usq; ad montē Garganū. post ad me ridiem conuerfa in Leucopetra fines habent. Liguria itaq; Apenninis supposita est mōti bus, habet mediterraneas ciuitates has Sabata 29 $\frac{1}{3}$ 43 Polentia 29 $\frac{1}{3}$ 43 <i>Vbi Cneus Plancus a Marco Antonio superatus interfectusq; fuit.</i> Asta Colonia (comes de Ast) 30 $\frac{1}{3}$ 43 $\frac{1}{2}$ Alba pompeia 30 $\frac{1}{2}$ 43 $\frac{1}{3}$ Libarnum (Libarna Plin.) 30 $\frac{1}{2}$ $\frac{1}{4}$ 43 $\frac{1}{6}$ Gallia uerò togata ipsis subiacet montibus, Rauennā usq; pducta, habetq; ciuitates has Placentia 31 $\frac{1}{3}$ 43 $\frac{1}{2}$ Fidentia (Florensola) 31 $\frac{1}{3}$ 43 $\frac{1}{2}$ Brixellum (Arx oppid.) 32 43 $\frac{1}{2}$ *Parma 32 43 $\frac{1}{2}$ Regium Lepidū Colonia 32 $\frac{1}{2}$ 43 $\frac{1}{2}$ Nuceria 32 $\frac{1}{2}$ 43 $\frac{1}{2}$ Tanctum 33 $\frac{1}{3}$ 43 $\frac{1}{2}$ Mutina (Modena) 33 43 $\frac{1}{3}$	Nouera. Milan. Como. Papis, Pavia. Nunc ostia. Hyercæ. Taurinum, Turin. Bassinianū, basli- gnana. Sartrana op. Derto, Tortona. Vercell, Vergeli. Mons Cinesius, Mont cinis. Terantesa. S. Gotterdi mons. Secusa. Ambrum. Secusina. Sufa. Briançon. Mont Visol, Vesa lo mont. Cuncum, Coni. Saluce. Cemellio. Cœna vulgo. Palanza vulgo. Alba. Lauanum, hodie Lauanie comita- tus, vulgo Delfana Piagenta. Fidentiola. Brixillū, Bressello. Rezo, Regio, Fer- rarie ducis. Cannetam. Modena.
--	---

Claudii Ptolemæi

<p><i>Bolonia et filina quondam</i></p> <p><i>Imola. Nomen retinet.</i></p> <p><i>Etruria.</i></p> <p><i>Forlivo, Forli.</i></p> <p><i>Toscana.</i></p> <p><i>Vicarelum.</i></p> <p><i>Fossorouum.</i></p> <p><i>Nomen retinet.</i></p> <p><i>Bientina.</i></p> <p><i>Pistorium.</i></p> <p><i>Firenze.</i></p> <p><i>Pisa.</i></p> <p><i>Volterra.</i></p> <p><i>Ad Alcinot montē.</i></p> <p><i>Euanerunt.</i></p> <p><i>Perugia.</i></p> <p><i>Arezo.</i></p> <p><i>Cotrona.</i></p> <p><i>Aquapendens.</i></p> <p><i>Burgus.</i></p> <p><i>Mallianum.</i></p> <p><i>Viterbo.</i></p> <p><i>Siena vulgo. gentisiam est.</i></p> <p><i>Saturnia.</i></p> <p><i>Craffetum. Non extat.</i></p> <p><i>Balsena.</i></p> <p><i>Ferensium. Lacus Cimini.</i></p> <p><i>Crapalica propē. Desolata. Oppidum est.</i></p> <p><i>Tolfa.</i></p> <p><i>Nepa.</i></p> <p><i>Mont. Fiascon. Ceruere.</i></p> <p><i>Picentes Plin. et Strab. nunc Marchia.</i></p> <p><i>Potentia.</i></p> <p><i>Vrba.</i></p> <p><i>S. Seruicus.</i></p> <p><i>Firmum Strab. et Mele, Firmanerū castellum Plinio.</i></p>	<p>Bononia (Bologna la grassa) 33 $\frac{1}{2}$ $\frac{1}{4}$ 43 $\frac{1}{2}$</p> <p>Claternæ (Destructæ) 33 $\frac{1}{2}$ $\frac{1}{4}$ 43 $\frac{1}{2}$</p> <p>Forum Cornelij 34 $\frac{1}{4}$ 43 $\frac{1}{2}$</p> <p>Cesena 34 $\frac{1}{2}$ 43 $\frac{1}{2}$</p> <p>Fauentia 35 $\frac{1}{2}$ 43 $\frac{1}{2}$</p> <p>Forum Liuij 33 $\frac{1}{2}$ 43 $\frac{1}{2}$</p> <p style="text-align: center;">Tuscorum mediterraneæ ciuitates hæ sunt.</p> <p>Biracellum 31 $\frac{1}{2}$ $\frac{1}{4}$ 43 $\frac{1}{2}$</p> <p>Fossæ papyrianæ 31 $\frac{1}{2}$ 42 $\frac{1}{2}$</p> <p>Bondelia 32 $\frac{1}{2}$ 42 $\frac{1}{2}$</p> <p>Luca 33 $\frac{1}{2}$ 43 $\frac{1}{2}$</p> <p>Lucus feroniæ Colonia 32 $\frac{1}{2}$ $\frac{1}{2}$ 43 $\frac{1}{2}$</p> <p>Pistoria 33 $\frac{1}{2}$ 43 $\frac{1}{2}$</p> <p>* Florentia (Fluentia prius) 33 $\frac{1}{2}$ $\frac{1}{2}$ 43 $\frac{1}{2}$</p> <p>Pisæ Colonia 33 $\frac{1}{2}$ 42 $\frac{1}{2}$</p> <p>Volaterræ 33 $\frac{1}{2}$ 42 $\frac{1}{2}$</p> <p>Rufellæ (Depopulate) 33 $\frac{1}{2}$ 42 $\frac{1}{2}$</p> <p>Fesulæ 34 $\frac{1}{2}$ 43 $\frac{1}{2}$</p> <p>Perusia (Perusium hodie) 35 $\frac{1}{2}$ 42 $\frac{1}{2}$</p> <p>Aretium 34 $\frac{1}{2}$ 42 $\frac{1}{2}$</p> <p>Cortona 35 $\frac{1}{2}$ 42 $\frac{1}{2}$</p> <p>Acula (Aquila) 34 $\frac{1}{2}$ 43 $\frac{1}{2}$</p> <p>Biturgia (Sancti sepulchri) 35 $\frac{1}{2}$ 42 $\frac{1}{2}$</p> <p>Manliana 34 $\frac{1}{2}$ 42 $\frac{1}{2}$</p> <p>Vetulonium 34 $\frac{1}{2}$ 42 $\frac{1}{2}$</p> <p>Sæna 34 $\frac{1}{2}$ 42 $\frac{1}{2}$</p> <p>Suana 34 $\frac{1}{2}$ 42 $\frac{1}{2}$</p> <p>Saturniana Colonia 34 $\frac{1}{2}$ 42 $\frac{1}{2}$</p> <p>Eba 34 $\frac{1}{2}$ 42 $\frac{1}{2}$</p> <p>Volci (Volce) 34 $\frac{1}{2}$ 42 $\frac{1}{2}$</p> <p>Clusium 34 $\frac{1}{2}$ 42 $\frac{1}{2}$</p> <p>Volturnum 35 $\frac{1}{2}$ 42 $\frac{1}{2}$</p> <p>Sudernum 35 $\frac{1}{2}$ 42 $\frac{1}{2}$</p> <p>Ferentia (Faliscorum fuit) 35 $\frac{1}{2}$ 42 $\frac{1}{2}$</p> <p>Vicus Elbij 35 $\frac{1}{2}$ 42 $\frac{1}{2}$</p> <p>Sutrium (Interijt) 36 $\frac{1}{2}$ 42 $\frac{1}{2}$</p> <p>Tarquina 35 $\frac{1}{2}$ 42 $\frac{1}{2}$</p> <p>Blera (Nomen retinet) 35 $\frac{1}{2}$ 41 $\frac{1}{2}$</p> <p>Coricum 35 $\frac{1}{2}$ 41 $\frac{1}{2}$</p> <p>Forum Claudij 35 $\frac{1}{2}$ 41 $\frac{1}{2}$</p> <p>Nepeta 36 $\frac{1}{2}$ 41 $\frac{1}{2}$</p> <p>Falernium (Faliscorum) 36 $\frac{1}{2}$ 41 $\frac{1}{2}$</p> <p>Cære (Agylia prius) 36 $\frac{1}{2}$ 41 $\frac{1}{2}$</p> <p style="text-align: center;">Semnonum mediterraneæ ciuitates hæ sunt</p> <p>Suafa 35 $\frac{1}{2}$ 43 $\frac{1}{2}$</p> <p>Ostra 36 $\frac{1}{2}$ 43 $\frac{1}{2}$</p> <p style="text-align: center;">Picenorum mediterraneæ ciuitates hæ sunt</p> <p>Traiana 36 $\frac{1}{2}$ $\frac{1}{4}$ 43 $\frac{1}{2}$</p> <p>Vrfa Baluia 36 $\frac{1}{2}$ $\frac{1}{4}$ 42 $\frac{1}{2}$</p> <p>Septempeda (Destructæ) 36 $\frac{1}{2}$ $\frac{1}{4}$ 43 $\frac{1}{2}$</p> <p>Cupra montana 37 $\frac{1}{2}$ 43 $\frac{1}{2}$</p> <p>Firmium (Ferino vulgò) 37 $\frac{1}{2}$ 42 $\frac{1}{2}$</p> <p>Asculum 38 $\frac{1}{2}$ 42 $\frac{1}{2}$</p>	<p>Hadria 38 $\frac{1}{2}$ $\frac{1}{4}$ 42 $\frac{1}{2}$</p> <p style="text-align: center;">Vmbrorum ciuitates qui sunt supra Tuscos</p> <p>Pitinum 34 $\frac{1}{2}$ 43 $\frac{1}{2}$</p> <p>Tifernum (Tibernū) 34 $\frac{1}{2}$ 43 $\frac{1}{2}$</p> <p>Forum Sempronij 34 $\frac{1}{2}$ 43 $\frac{1}{2}$</p> <p>Isuium (ad ignium) 35 $\frac{1}{2}$ 43 $\frac{1}{2}$</p> <p>Æfis 35 $\frac{1}{2}$ 43 $\frac{1}{2}$</p> <p>Iulicum 35 $\frac{1}{2}$ 43 $\frac{1}{2}$</p> <p>Pertia siue Perusia 35 $\frac{1}{2}$ 43 $\frac{1}{2}$</p> <p>Centinum (Sentinū lege) 36 $\frac{1}{2}$ 42 $\frac{1}{2}$</p> <p>Æfissium 35 $\frac{1}{2}$ 42 $\frac{1}{2}$</p> <p>Camarinum (Cameret) 36 $\frac{1}{2}$ 43 $\frac{1}{2}$</p> <p>Nuceria Colonia 35 $\frac{1}{2}$ 42 $\frac{1}{2}$</p> <p style="text-align: center;">Vilumbrorum qui Vmbris magis orientales sunt</p> <p>Arna 35 $\frac{1}{2}$ 42 $\frac{1}{2}$</p> <p>Ispolum 35 $\frac{1}{2}$ 42 $\frac{1}{2}$</p> <p>Turde (Tuder silio) 35 $\frac{1}{2}$ 42 $\frac{1}{2}$</p> <p>Forum flaminij (Excisum) 36 $\frac{1}{2}$ 42 $\frac{1}{2}$</p> <p>Spoletium 36 $\frac{1}{2}$ 42 $\frac{1}{2}$</p> <p>Meuania 36 $\frac{1}{2}$ 42 $\frac{1}{2}$</p> <p>Ameria 36 $\frac{1}{2}$ 42 $\frac{1}{2}$</p> <p>Nagnia (Nequinum prius) 36 $\frac{1}{2}$ 42 $\frac{1}{2}$</p> <p>Ocriculum 36 $\frac{1}{2}$ 42 $\frac{1}{2}$</p> <p style="text-align: center;">Sabinorum ciuitates, qui sunt magis orientales Vilumbris</p> <p>Nursia 36 $\frac{1}{2}$ $\frac{1}{4}$ 42 $\frac{1}{2}$</p> <p style="text-align: center;">Æquiculorum ciuitates, qui sunt magis orientales Sabinis</p> <p>Obriculum 37 $\frac{1}{2}$ 42 $\frac{1}{2}$</p> <p>Cliternum 37 $\frac{1}{2}$ 42 $\frac{1}{2}$</p> <p>Calcoli (Carfcoli Plinio) 37 $\frac{1}{2}$ 42 $\frac{1}{2}$</p> <p style="text-align: center;">Marforum ciuitates, qui sunt magis orientales Æquiculis</p> <p>Aex seu Capra 37 $\frac{1}{2}$ 42 $\frac{1}{2}$</p> <p>Alfabucelis 38 $\frac{1}{2}$ 42 $\frac{1}{2}$</p> <p style="text-align: center;">Prægutiorum ciuitates, qui sunt magis orientales Marfis</p> <p>Beretra 38 $\frac{1}{2}$ 42 $\frac{1}{2}$</p> <p>Interramnia (Desolata) 38 $\frac{1}{2}$ 42 $\frac{1}{2}$</p> <p style="text-align: center;">Vestinorum, qui sunt magis orientales Prægutis</p> <p>Pinna 39 $\frac{1}{2}$ 42 $\frac{1}{2}$</p> <p>Auia 39 $\frac{1}{2}$ 42 $\frac{1}{2}$</p> <p>Amiternum (Diruta est) 39 $\frac{1}{2}$ 42 $\frac{1}{2}$</p> <p>Angolns (Angula Plinio) 39 $\frac{1}{2}$ 42 $\frac{1}{2}$</p> <p style="text-align: center;">Marucinorum mediterranea</p> <p>Teatea 39 $\frac{1}{2}$ $\frac{1}{4}$ 42 $\frac{1}{2}$</p> <p style="text-align: center;">Latinorum + mediterraneæ ciuitates</p> <p>* Vrbs Roma 36 $\frac{1}{2}$ 41 $\frac{1}{2}$</p> <p>Tybur 36 $\frac{1}{2}$ 42 $\frac{1}{2}$</p> <p>Præneste (a Bonif. s. perdita) 37 $\frac{1}{2}$ 41 $\frac{1}{2}$</p> <p>Tusculum (Perijt, iuxta est nūc) 36 $\frac{1}{2}$ 41 $\frac{1}{2}$</p> <p>Aricia (Perijt) 37 $\frac{1}{2}$ 42 $\frac{1}{2}$</p> <p>Ardea (Oppidulum est) 36 $\frac{1}{2}$ $\frac{1}{4}$ 41 $\frac{1}{2}$</p> <p style="text-align: right;">Nomentum</p>	<p><i>Ducatus Spoletan.</i></p> <p><i>Ciuitas castelli.</i></p> <p><i>Fossombrone.</i></p> <p><i>Eugubium hodie.</i></p> <p><i>Estia vulgo Scassi.</i></p> <p><i>Saxo ferrato.</i></p> <p><i>Assisina.</i></p> <p><i>Camerinum.</i></p> <p><i>Alphatone.</i></p> <p><i>Sabina olen, et cultores Ocucini.</i></p> <p><i>Arnates Pluis.</i></p> <p><i>Ispellum.</i></p> <p><i>Tudertum.</i></p> <p><i>Fulgineum ibi.</i></p> <p><i>Spoletum vulgo.</i></p> <p><i>Almelina.</i></p> <p><i>Narnia, vulgo Narni.</i></p> <p><i>Norcia nunc.</i></p> <p><i>Ceculi dicti.</i></p> <p><i>Celano vulgo.</i></p> <p><i>Talacozo.</i></p> <p><i>Aprutium con sequentibus dicitur.</i></p> <p><i>Præcutina, Plin præcutina, nunc Aprutium regio, vulgo Abruzzi.</i></p> <p><i>Teranum.</i></p> <p><i>Penna hodie.</i></p> <p><i>Aquila nunc.</i></p> <p><i>Sanctus Angelus.</i></p> <p><i>Tbate Titi.</i></p> <p><i>+ Volscorum, et Rutulorum.</i></p> <p><i>Tybolis, Tisli.</i></p> <p><i>Anagnis ibi.</i></p> <p><i>Frascati.</i></p> <p><i>Ricia castellum.</i></p> <p><i>Turni fuit et Ritalorum regio.</i></p>
--	---	---	---

Terra ibi.	Nomentum (develicta)	37 $\frac{1}{2}$	42 $\frac{1}{2}$
	Treba	37	41 $\frac{1}{2}$
	Anagnia	37 $\frac{1}{2}$	41 $\frac{1}{2}$
	Vempsum	37	41
vulgo.	Velitre (ali. v. clitrā)	37 $\frac{1}{2}$	41 $\frac{1}{2}$
oppidum.	Lanubium	37 $\frac{1}{2}$	41 $\frac{1}{2}$
	Atina	38 $\frac{1}{2}$	42 $\frac{1}{2}$
	Fidenæ (Euannorum)	38	41 $\frac{1}{2}$
Frusinens.	Frusinum	37 $\frac{1}{2}$	41 $\frac{1}{2}$
oppidum.	Ferentinum (Hernicorum olim)	38	41 $\frac{1}{2}$
Piperno.	Priuernum (Volscorum)	37 $\frac{1}{2}$	41 $\frac{1}{2}$
Setia.	Secia	38	41 $\frac{1}{2}$
vulgo.	Aquinum	38 $\frac{1}{2}$	41 $\frac{1}{2}$
	Arpinum iuxta Aquinum, hoc S. Thome illud, Ciceronis patria.		
Corā.	Sora (Soranis ducatus)	38 $\frac{1}{2}$	41 $\frac{1}{2}$
	Minturnæ Colonia	38 $\frac{1}{2}$	41 $\frac{1}{2}$
	Erant olim Minturnæ, erant & Fregelle, ambatq; interluens amnis, Erus dicitur, nunc Clanis. Pro Minturnis vero habemus Traiectum castrillum, sed mari propinquius pro Fregellis est Ponscorum.		
vulgo.	Fundi	38 $\frac{1}{2}$	41 $\frac{1}{2}$
vulgo.	Pelignorum mediterraneæ ciuitates		
vulgo.	hæ sunt		
vulgo.	Curfelinium (Corfirmium erat)	40	42 $\frac{1}{2}$
vulgo.	Sulmo	40 $\frac{1}{2}$	42 $\frac{1}{2}$
vulgo.	Frentanorum mediterraneæ ciuitates		
vulgo.	hæ sunt		
vulgo.	Anxanum (Anxium Plin.)	41 $\frac{1}{2}$	41 $\frac{1}{2}$
vulgo.	Larinum	41 $\frac{1}{2}$	41 $\frac{1}{2}$
vulgo.	Caraccenorum qui sub Ferentanis sunt		
vulgo.	Aufidena	40 $\frac{1}{2}$	41 $\frac{1}{2}$
vulgo.	Samnitum ciuitates, qui sub Pelignis & Caracenis sunt		
vulgo.	Boianum	39 $\frac{1}{2}$	42
vulgo.	Æferna	39	41 $\frac{1}{2}$
vulgo.	Sæpinum	39 $\frac{1}{2}$	41 $\frac{1}{2}$
vulgo.	Allifa	40	41 $\frac{1}{2}$
vulgo.	Tuticum	40 $\frac{1}{2}$	41 $\frac{1}{2}$
vulgo.	Telefia	40 $\frac{1}{2}$	41 $\frac{1}{2}$
vulgo.	* Beneuētū uel Beneuētus	41	41 $\frac{1}{2}$
vulgo.	Clusium	41 $\frac{1}{2}$	41 $\frac{1}{2}$
vulgo.	Campanorum mediterraneæ ciuitates		
vulgo.	Venafrum	38 $\frac{1}{2}$	41 $\frac{1}{2}$
vulgo.	Teanum	39	41 $\frac{1}{2}$
vulgo.	Suessa (dicitur Pometia)	38 $\frac{1}{2}$	41 $\frac{1}{2}$
vulgo.	Cales (Calenum)	39 $\frac{1}{2}$	41 $\frac{1}{2}$
vulgo.	Casilinum	39 $\frac{1}{2}$	41 $\frac{1}{2}$
vulgo.	Trebula (Mutiscæ Virg.)	39 $\frac{1}{2}$	41 $\frac{1}{2}$
vulgo.	Forum Poplij	39 $\frac{1}{2}$	41 $\frac{1}{2}$
vulgo.	* Capua (Nomen retinet)	40	41 $\frac{1}{2}$
vulgo.	Abella	40 $\frac{1}{2}$	41 $\frac{1}{2}$
vulgo.	Atella (deleto fuit)	40 $\frac{1}{2}$	41 $\frac{1}{2}$
vulgo.	Picentinarum mediterraneæ		
vulgo.	Nola	40 $\frac{1}{2}$	40 $\frac{1}{2}$
vulgo.	Nuceria colonia	40 $\frac{1}{2}$	40 $\frac{1}{2}$
vulgo.	Lucanorum mediterraneæ		
vulgo.	Vici	40 $\frac{1}{2}$	40 $\frac{1}{2}$
vulgo.	Compsa	40 $\frac{1}{2}$	40 $\frac{1}{2}$

Potentia	40 $\frac{1}{2}$	40 $\frac{1}{2}$
Blanda	40 $\frac{1}{2}$	40 $\frac{1}{2}$
Grumentum	40 $\frac{1}{2}$	39 $\frac{1}{2}$
Irpinoꝝ ciuitates mediterraneæ, qui sunt orientiores Picentinis & Lucanis.		
Aquilonia	41	41
Abellinum	40 $\frac{1}{2}$	40 $\frac{1}{2}$
Æculanum (Ecana)	41 $\frac{1}{2}$	40 $\frac{1}{2}$
Fratuolum	41	40 $\frac{1}{2}$
Appulorum Daunioꝝ mediterraneæ ciuitates		
Teanum (Teano vulgo)	41 $\frac{1}{2}$	41 $\frac{1}{2}$
Nuceria Appulorum	41 $\frac{1}{2}$	41
Vibarnum	42	41
Arpi	41 $\frac{1}{2}$	41 $\frac{1}{2}$
Erdonia	41 $\frac{1}{2}$	40 $\frac{1}{2}$
Canusium	42 $\frac{1}{2}$	40 $\frac{1}{2}$
Apulorum Peucentioꝝ mediterraneæ ciuitates		
Venusia	41 $\frac{1}{2}$	40 $\frac{1}{2}$
Celia	42 $\frac{1}{2}$	40 $\frac{1}{2}$
Brutioꝝ mediterraneæ ciuitates		
Numistrum	40 $\frac{1}{2}$	39 $\frac{1}{2}$
Consentia	40 $\frac{1}{2}$	39 $\frac{1}{2}$
Vion ualentia	40 $\frac{1}{2}$	38 $\frac{1}{2}$
Magnæ Græciæ mediterraneæ ciuitates		
Petilia (Petelia Strab.)	40 $\frac{1}{2}$	39 $\frac{1}{2}$
Abystrum	40 $\frac{1}{2}$	39 $\frac{1}{2}$
Salentioꝝ mediterraneæ ciuitates		
Rudia	40 $\frac{1}{2}$	39 $\frac{1}{2}$
Neritum (durat)	41	39 $\frac{1}{2}$
Aletium	41 $\frac{1}{2}$	39 $\frac{1}{2}$
Baubota	42 $\frac{1}{2}$	39 $\frac{1}{2}$
Vixentum	41 $\frac{1}{2}$	39 $\frac{1}{2}$
Veretum	42 $\frac{1}{2}$	39 $\frac{1}{2}$
Calabriæ mediterraneæ ciuitates		
Sturni (turni)	42 $\frac{1}{2}$	39 $\frac{1}{2}$
Vretum	42 $\frac{1}{2}$	39 $\frac{1}{2}$
Insulæ adiacent Italiae in Ligustico quidem pelago		
Gorgonis insula	32 $\frac{1}{2}$	42
Æthala insula	30 $\frac{1}{2}$	42
Capraria insula	32	42
Ilua insula	33	42
In Thyreno autem pelago hæ sunt insulæ		
Planasia insula	34	41
Pontia insula (Pontius Pileatus)	37 $\frac{1}{2}$	40 $\frac{1}{2}$
Pandatoria insula	37 $\frac{1}{2}$	40 $\frac{1}{2}$
Parthenope insula	38	40
Procyta insula	38	40
Phyteculia insula	39	40
Caprea insula	39	40
Syrenusæ insulæ	39	39 $\frac{1}{2}$

Troianum.

Qui & Dami Plinio & Festo, Lapul la hodie.

Sidicini cognomine natum Plinio.

Luceria.

Manfredonia.

Argrippa.

Canne, ubi Romani ab Annibale delicti - Procopius. et muli a Canisto dicitur dit Canas.

Cossentia.

Bitona hodie, Hippo iuxta.

Alatrina op.

Rudie Pomponio, Rhodia Straboni.

Valetium Mele.

Balsium Plinio.

Calabriæ ducatus, nomen retinet.

Iustinopolis ciuitas, nec est i insula sed Chersoneso, Aegialos Græci, ait Plinius.

Ponce vulgo.

Pandena.

Inarime, Homero, Acaria Plinio, hodie Ischyra.

Tyrreni insula.

Sirenes tres fuerunt meretrices in totidem insula: Parthenope, Lucosia, L. 229. ad est Virgo Alba, Canora. inde proverbum de Sirenum uocibus et blandicijs.

In Ionio mari Insulae, quae uocantur Diomedea quinque: quarum situs 40 3/4 43

Cyrni insulae seu
CORSIKAE
situs.

CAPUT II.

TABULA VI. EUROPAE.

Corfica sub Genuesium dominio, uini optimi ferax, Terapne Ouidio nuncupata.



INSULA Cynus, quae & Corfica appellatur, cingitur ab occasu quidem & septentrionibus mari Ligustico.

Ab ortu autem Thyrreno mari. A meridie, pelago, quod inter ipsam atque Sardiniam interiacet. Eius littus sic describitur, a medio lateris septentrionalis.

Valeri flu. ostia	30 1/2	41
Tilox promont.	30	41 1/2
Caesia littus	30 1/2	41 1/2

Occidentalis lateris descriptio

Aetium promont.	30	41 1/2
Cafalus sinus	30 1/4	40 1/2
Viriballum promont.	30	40 1/2
Circidij flu. ostia	30	40 3/4
Rhacetus mons	30	40 3/4
Rhium promont.	30	40 1/4
Vircinium ciuitas	30 1/2	40 1/2
Arenosum littus	30 1/4	40
Locrae flu. ostia	30	39 1/2
Pauca ciuitas	30 1/4	39 1/4
Ticarij flu. ostia	30 1/4	39 1/2
Titanis portus	30	39 1/2
Fisera ciuitas	30	39 1/2
Pitani flu. ostia	30 1/4	39 1/2
Marianu pmont. & ciuitas	30 1/2	39 1/2

Meridionalis lateris descriptio

Palla ciuitas	31 1/2	39 1/2
Syracusanus portus	31 1/2	39 1/2
Rubra ciuitas	31 1/2	39 1/2
Granjacum promont.	31 1/2	39 1/2
Alista ciuitas	31 1/2	39 1/2
Philonij portus	31 1/2	39 1/2

Orientalis lateris descriptio

Hieri flu. ostia	31 1/2	40
* Valeria Colonia	31 1/2	40 1/2
Rotani flu. ostia	31 1/2	40 1/2
Diana portus	31 1/2	40 1/2
Tutela Ara	31 1/2	40 1/2
Tuolae flu. ostia	31 1/2	40 1/2
* Marjana ciuitas	31 1/2	40 1/2
Vagum promont.	31 1/2	40 1/2

Bonifacium hodie, ait Iacobus Bracel leus in bello Hispanico.

Aleria legedum, a Dictatore Sylla facta colonia.

A Mario deducta colonia.

Mantinorum ciuitas	31 1/2	41
Clunium ciuitas	31 1/2	41 1/2

Septentrionalis lateris descriptio

Sacrum promont.	31 1/2	41 1/2
Centurinum ciuitas	31 1/2	41 1/2
Cenelata ciuitas	31 1/2	41 1/2

Tenent autem insulam populi uicacim habitantes hi. Ceruini occidentale latus sub aureo monte, qui gradus habet 30 1/2 1/4 40 1/2 1/4. Sub quibus Tarrabeni 30 1/4 40 1/2 1/4. Postea Titiani. Postea Balatoni. Maxime autem septentrionales fines tenent Vanacini. Sub quibus Celebensij. Post Licini, & Macrini. Sub quibus Opini. Post Simbri & Coymaseni. Sub quibus, qui maxime meridionales sunt Subani.

Ciuitates mediterraneae hae sunt

Roxicum	30 1/4	41
Cerfunum	30 1/2	41
Palanta	30 3/4	40 1/2
Lurinum	31	40 1/2
Aluca	30 1/2	40 1/2
Ofincum	30 1/2	40 1/2
Sermitium	30 1/2	40 1/2
Talcinum	30 1/2	40 1/2
Venicium	30 1/2	40 1/2
Cenestum	31	40 1/2
Opinum	31	40 1/2
Mora	30 1/2	40 1/2
Marisa	30 1/2	39 1/2
Albiana	31	39 1/2

Rogela. Nebio.

Sardiniae insulae

SITVS.

CAPUT III.

TABULA VII. EUROPAE.



ARDINIA insula circumdatur ab oriente Tyrreno pelago. A meridie Aphricco. Ab occasu Sardoo. A septentrionibus mari quod ipsam & Cynum interluit.

Eius littora sic describuntur. Ab occidentali latere

Gorditanum promont.	29 1/2	38 1/2
Tilium ciuitas	30	38 1/2
Nymphaeus portus	30 1/2	38 1/2
Hermæum promont.	30 1/2	38 1/2
Themij flu. ostia	30 1/4	38 1/2
Coracodes portus	30 1/2	37 1/2
Tarrae ciuitas	30 1/2	37 1/2
Thyrsi flu. ostia	30 1/2	37 1/2
Vsellis ciuitas Colonia	30 1/2	36 1/2
Sacri flu. ostia	30 1/2	36 1/2

Sardigna uelut Sadyotis et nasa priscis clauca Hispania mouantur. Iohannes eius colonus natus pat Diodoros Siculus lib. 3. et a Ptolemaeus uocatus ait Sadyotis.

S.R. p. e. a.

Ofæa ciuitas

Geographiæ Liber III.

Osæa ciuitas	30 $\frac{1}{2}$	36 $\frac{1}{2}$
Sardopatoris fanum	30 $\frac{1}{2}$	36 $\frac{1}{2}$
Neapolis	30 $\frac{1}{2}$	36 $\frac{1}{2}$
Pachia extrema	30 $\frac{1}{2}$	36 $\frac{1}{2}$
Meridionalis lateris descriptio		
Pupulum ciuitas	30 $\frac{1}{2}$	35 $\frac{1}{2}$
Solci portus	31 $\frac{1}{2}$	35 $\frac{1}{2}$
Cheronefus	31 $\frac{1}{2}$	35 $\frac{1}{2}$
Biocæ portus	31 $\frac{1}{2}$	35 $\frac{1}{2}$
Herculis portus	32 $\frac{1}{2}$	35 $\frac{1}{2}$
Nora ciuitas	32 $\frac{1}{2}$	35 $\frac{1}{2}$
Littus annexum	32 $\frac{1}{2}$	35 $\frac{1}{2}$
Cuniochariū promont.	32 $\frac{1}{2}$	35 $\frac{1}{2}$
Orientalis lateris descriptio		
* Carallis ciuitas & pmōt.	32 $\frac{1}{2}$	36 $\frac{1}{2}$
Carallitanus sinus	32 $\frac{1}{2}$	36 $\frac{1}{2}$
* Susalei uilla	31 $\frac{1}{2}$	36 $\frac{1}{2}$
Sæpri flu. ostia	32 $\frac{1}{2}$	37 $\frac{1}{2}$
Supicius portus	31 $\frac{1}{2}$	37 $\frac{1}{2}$
Cædri flu. ostia	32 $\frac{1}{2}$	38 $\frac{1}{2}$
Feronia ciuitas	31 $\frac{1}{2}$	38 $\frac{1}{2}$
Olbia ciuitas	31 $\frac{1}{2}$	38 $\frac{1}{2}$
Olbianus portus	31 $\frac{1}{2}$	38 $\frac{1}{2}$
Colymbanium promōt.	31 $\frac{1}{2}$	39 $\frac{1}{2}$
Arti promontoria	31 $\frac{1}{2}$	38 $\frac{1}{2}$
Septentrionalis lateris descriptio		
Errebantium promont.	31 $\frac{1}{2}$	39 $\frac{1}{2}$
Plubium ciuitas	31 $\frac{1}{2}$	39 $\frac{1}{2}$
Iuliola ciuitas	31 $\frac{1}{2}$	39 $\frac{1}{2}$
Tibula ciuitas	30 $\frac{1}{2}$	38 $\frac{1}{2}$
* Turris Bissonis ciuitas	30 $\frac{1}{2}$	38 $\frac{1}{2}$
Tenent autem plagam insulæ magis septentrionalem Tibulacj, & Corsij. Sub quibus Coracensj & Carensj. Postea Cumulitani. Sub quibus * Solcitani, & Luci Idonesj. Post Æfaronensj. Sub quibus Cornensj. qui Æchilensj dicuntur. Post Ruacensj. Sub quibus Cellitani & Corpiciensj. Post Scapitani, & Siculensj. Sub quibus Neapolitæ, & Valentini. Et qui maxime meridionales sunt Solcitani.		
Ciuitates uerò mediterraneæ hæc sunt		
Ericenum	31 $\frac{1}{2}$	38 $\frac{1}{2}$
Eræum	31 $\frac{1}{2}$	38 $\frac{1}{2}$
Gurullis uetus	30 $\frac{1}{2}$	38 $\frac{1}{2}$
Bosa	30 $\frac{1}{2}$	38 $\frac{1}{2}$
Macopsisa	31 $\frac{1}{2}$	38 $\frac{1}{2}$
Sub quibus Mænomeni mōtes	31 $\frac{1}{2}$	38 $\frac{1}{2}$
* Gurullis noua	30 $\frac{1}{2}$	37 $\frac{1}{2}$
Saralapis	31 $\frac{1}{2}$	37 $\frac{1}{2}$
Cornus	30 $\frac{1}{2}$	37 $\frac{1}{2}$
Aquæ Hypsitaneæ	30 $\frac{1}{2}$	37 $\frac{1}{2}$
Aquæ Lesitanæ	31 $\frac{1}{2}$	37 $\frac{1}{2}$
Lesa	31 $\frac{1}{2}$	36 $\frac{1}{2}$
Aquæ Neapolitanæ	31 $\frac{1}{2}$	36 $\frac{1}{2}$
Valeria ciuitas	31 $\frac{1}{2}$	36 $\frac{1}{2}$

Caleris Plinio, Capula Strab. Ioanni sero Cabilon. Carallita, uulgo Caller metropolitani et eius nomenis Proximus Boccatio.

Sardis hodie, Turris Libysonis Plinio.

Sulchitani Plinio.

Gæta.

Insulæ uerò circa Sardiniam sunt

Phitonis insula	30 $\frac{1}{2}$	39 $\frac{1}{2}$
Ilua insula	30 $\frac{1}{2}$	39 $\frac{1}{2}$
Nymphæa insula	29 $\frac{1}{2}$	39 $\frac{1}{2}$
Herculis insula	29 $\frac{1}{2}$	39 $\frac{1}{2}$
Diabate insula	29 $\frac{1}{2}$	38 $\frac{1}{2}$
Hieracū, hoc est accipitrū insula	30 $\frac{1}{2}$	35 $\frac{1}{2}$
Plumbea insula	30 $\frac{1}{2}$	35 $\frac{1}{2}$
Ficaria insula	33 $\frac{1}{2}$	37 $\frac{1}{2}$
Hermæa insula	33 $\frac{1}{2}$	39 $\frac{1}{2}$

Siciliæ insulæ SITVS.

CAPVT IIII.

TABVLA VII. EVROPÆ.

SICILIA ambitur ab occasu & septentrionibus mari Tyrreno. A meridie Afro. Ab oriēte Hadriatico pelago. Eius littora sic se habent. Septentrionalis lateris medium, quod acutissimum, & maxime ad Boream tendit, diciturq; Pelori promont. 39 $\frac{1}{2}$ 38 $\frac{1}{2}$

Occidentalis lateris descriptio in mari Tyrreno

Falacrium promontoriū	39 $\frac{1}{2}$	38 $\frac{1}{2}$
Mylæ	39 $\frac{1}{2}$	38 $\frac{1}{2}$
Eliconis flu. ostia	38 $\frac{1}{2}$	38 $\frac{1}{2}$
Tyndarium	38 $\frac{1}{2}$	38 $\frac{1}{2}$
Tymethi flu. ostia	38 $\frac{1}{2}$	38 $\frac{1}{2}$
Agathyrium	38 $\frac{1}{2}$	38 $\frac{1}{2}$
Alontium	37 $\frac{1}{2}$	38 $\frac{1}{2}$
Chydæ flu. ostia	37 $\frac{1}{2}$	38 $\frac{1}{2}$
Calacta	37 $\frac{1}{2}$	37 $\frac{1}{2}$
Alæsa	37 $\frac{1}{2}$	37 $\frac{1}{2}$
Alete	37 $\frac{1}{2}$	37 $\frac{1}{2}$
Monali flu. ostia	37 $\frac{1}{2}$	37 $\frac{1}{2}$
Cefaloedis	37 $\frac{1}{2}$	37 $\frac{1}{2}$
Himeræ flu. ostia	39 $\frac{1}{2}$	37 $\frac{1}{2}$
Thermæ Himeræ ciuitas	37 $\frac{1}{2}$	37 $\frac{1}{2}$
Olulis	37 $\frac{1}{2}$	37 $\frac{1}{2}$
Eleutheri flu. ostia	37 $\frac{1}{2}$	37 $\frac{1}{2}$
Panormus	37 $\frac{1}{2}$	37 $\frac{1}{2}$
Bathis flu. ostia	37 $\frac{1}{2}$	36 $\frac{1}{2}$
Cætaria	37 $\frac{1}{2}$	36 $\frac{1}{2}$
Drepanum	37 $\frac{1}{2}$	36 $\frac{1}{2}$
Emporium Segestanū	36 $\frac{1}{2}$	36 $\frac{1}{2}$
Ægitharsus extrema	36 $\frac{1}{2}$	36 $\frac{1}{2}$
Meridionalis lateris descriptio in Aphrico pelago		
Acithj flu. ostia	37 $\frac{1}{2}$	36 $\frac{1}{2}$

Sicilia, Triquetra, & Trinacris dicitur sub Hispanorum est ditio, no men retinet.

Melæto.

Symethum uocant Strabo & Plinius.

Cephalodum.

Himereum Solius

Ternuse hodie.

Palermo metropolis.

Drepana Plinio, uulgo Trepou.

Acit, Acilium.

Hinc naues e Carthaginiensium portu egredientes uideri, refert Valer. Max.

Agrigentum, uulgo Gergento.

Butera hodie. Raracura.

Cabo Pafcino, Pachynum, ab acris crassitudine.

Syracosa uulgo, Alpheum cum Arcthusa fonte.

Panthagies Plin. Catania uulgo.

Tauromera, Naxum prius.

Zancle prius, post Mamertinum, uulgo Mesina, Polcar, nō flagrat ut olim.

Catineses, quorū duo iuuenes humeris parentes euexerunt per medias flammis ignibus illesi.

Tisse.

Centoripa Straboni.

Inesia prius.

S. Nicolaur.

Leontini.

* Lilybæū ciuitas, & pmōt.	37	36
Selenuntis flu. ostia	37 $\frac{1}{2}$	36 $\frac{1}{4}$
Mazare flu. ostia	37 $\frac{1}{2}$	36 $\frac{1}{4}$
Pintia	37 $\frac{1}{2}$	36 $\frac{1}{2}$
Sollij flu. ostia	37 $\frac{1}{2}$	36 $\frac{1}{2}$
Isburi flu. ostia	38 $\frac{1}{2}$	36 $\frac{1}{2}$
Heraclea	38 $\frac{1}{2}$	36 $\frac{1}{2}$
Hypsæ flu. ostia	38 $\frac{1}{2}$	36 $\frac{1}{2}$
Agragantinum emporiū	38 $\frac{1}{2}$	36 $\frac{1}{2}$
Himeræ flu. ostia	39	36 $\frac{1}{2}$
Ipori flu. ostia	39	36 $\frac{1}{2}$
Bucra extrema	39	36 $\frac{1}{2}$
Caucana portus	39	36 $\frac{1}{2}$
Motynchani flu. ostia	39	36 $\frac{1}{2}$
Odislia seu Vlyxia pmōt.	39	36 $\frac{1}{2}$
Orientalis lateris descriptio in Hadriatico mari		
Pachinaus promont.	40	36 $\frac{1}{2}$
Phœnicus portus	39	36 $\frac{1}{2}$
Orini flu. ostia	39	36 $\frac{1}{2}$
Longum promont.	39	36 $\frac{1}{2}$
Cherionclus	39	36 $\frac{1}{2}$
* Syracusæ Colonia	39	37
Alabi flu. ostia (Alabas)	39	37
Taurus promont.	39	37
Pantachi flu. ostia	39	37
* Catana Colonia (Catania)	39	37
Symæthi flu. ostia	39	37
Tauromeniū Colonia	39	37
Argenum promont.	39	38
Messena in freto	39	38
Mentes in Sicilia, memoratu digni, hij sunt		
Ætna	39	38
Cratas	37 $\frac{1}{2}$	36 $\frac{1}{2}$
Tenent autem ipsius septentrionalia Messenij. Media Orbitæ & + Catanæi. Meridionalia uero Segestani & Syracusij		
Ciuitates mediterraneæ in Sicilia hæ sunt		
Capytium	38 $\frac{1}{2}$	38 $\frac{1}{4}$
Abacena	39	38 $\frac{1}{4}$
Imichara	38	38
Tissa	38	38
Aleta	37 $\frac{1}{2}$	37 $\frac{1}{2}$
* Centuripæ	38	37 $\frac{1}{2}$
Dymethus	38	37 $\frac{1}{2}$
Ætna	39	37 $\frac{1}{2}$
Agurium	38	37
Herbita	38	37
Sergentium	38	37
Hidra	38	37
Leontium (desolata)	39	37
Erbeslus	37 $\frac{1}{2}$	37 $\frac{1}{2}$
Neetum	38	37 $\frac{1}{2}$
Menæ	38	37 $\frac{1}{2}$
Paciorus	37	37 $\frac{1}{2}$
Asserus	37	37 $\frac{1}{2}$

Enna	38 $\frac{1}{2}$	37 $\frac{1}{2}$
Megara (Agosta uulgo)	39	37 $\frac{1}{2}$
Petra	38	37 $\frac{1}{2}$
Hybla	38	37
Engium	39	37
Cotyrga	38	36
Cacyrum	38	36
Acrae	39	36
Schera	37	36
Triocla	38	36
Aragas	38	36
Motuca	39	36
* Segesta (desolata)	37	36
Legum	37	36
Entella	37	36
Ancrina	38	36
Phthinthia	38	36
Gela	39	36
Camarina	39	36
Elorus	39	36
Ina	39	36
Elcethium	37	36

Insulæ iuxta Siciliam hæ sunt

Didyme insula	39	39
Hicesia insula	39	39
Ericodes insula	38	38
Phœnicodes insula	38	38
Vulcani insula	38	38
Lipara insula & ciuitas	39	38
Euonymos insula	39	38
Strongyle insula	39	38
Vstica insula & ciuitas	37	38
Osteodes insula	36	37
Phorbantia insula	36	36
Ægusa insula	36	36
Sacra insula (SARAKH)	36	36
Paconia insula	36	36
Æoli insula	37	39

Sarmatiæ in Europa

SITVS.

CAPVT V.

TABVLA VII. EVROPÆ.



ARMATIA quæ in Europa est, definit à Septentrionibus Oceano Sarmatico, iuxta Venedicū sinū, & parte terræ incognitæ secundū descriptionē hanc. Post Vistulæ flu. ostia

quæ habent partes	45	56
Chronis flu. ostia	50	56
Rubonis flu. ostia	55	57
Turunti flu. ostia	56	
Chersini flu. ostia	58	59

Situs

Anna uulgo, uide Proserpina à Plutone rapta. Petralia. Mons et oppid.

Triochala.

Agrigentum, hodie Acragas.

Ægusa alijs, uide Ægestani et Ægesti sua.

Cerbera uulgo.

Æolie insule, uide conie nostrum, Epistades Græci.

Ericusa.

Phœnicusa.

Longonis etc.

Euonyma.

Strongyle.

Æthusa alijs. Therasia prius Plin.

Sarmate idem et Sarmato. Dicitur esse regio in Thraciam, Bithyniam, Lycaoniam, Lyciam, Podoliam, Mysiam, uide Polonia, uide Vidalia, inter Thraciam et Germaniam, uide, utriusque partem occupat, sed prius rege Chersini no. Huius proxima

quodam subdit
in mediterraneis
Lituaniæ et Chro-
nisi quorum ci-
uitas Vidua Scla-
uonica lingua si-
ri omnes uentur.
Secerit ritus par-
tem Romanam par-
tem Grecam.

Crapak mont.

Nepes ab accolis
Poloni, qui maior
Borysthenes.

Pidea ciuitas.

Dromos Achilleos
Fluui.

Hypocyrno nomi-
nat Pomponius.

Cercinates alijs di-
citur.

Buges Plinio.

† Temerinda bar-
bari, mare nigrū
nobis.

† Don flu. hodie
appellatur à Tar-
tari, Silya uoca-
tum à Plinio.

Album castrum,
Vaccisburg.

Buges dicitur.

Bela in Cercinite
sua Gerrū ponit.

Legem nominat
Ouidius, Agarum
hodie unde Agari
cui nobis Iberma
cum.

Situs littoris, quod est per parallelum, qui per
Thulen scribitur, hoc est finis pelagi terræ cog-
nita 62 63
Finis uerò iuxta meridionalem Sarmatiæ plas-
gam, qui per fontes Tanais fluuij describitur
gradus habet 64 63 & 64 38
Ab occasu uerò terminatur Vistula flu. & par-
te, quæ est inter caput ipsius & Sarmaticorum
montium, linea & montibus ipsis, quorum li-
tus dictus est
A meridie uerò lazigibus Metanastis
Ab australi uerò sine Sarmaticorum montium,
qui habet 42 1/2 48 1/2
Vsq; principium Carpati montis, qui gradus
habet 46 48 1/2
Et Daciae annectitur iuxta eundem parallelum
usq; ad † Borysthenis flu. ostia. Et hinc littori
ponti usq; Carcinitum fluuium. Huius autem
littoris descriptio sic se habet
Borysthenis flu. ostia 37 1/2 48 1/2
Fontes fluuij 32 33
Hypans fluuij ostia 38 48 1/2
Nemus Dianæ promont. 38 1/2 47 1/2 1/4
Isthmos Achillei cursus 39 47 3/4
Occidentale Achillei cursus promontoriū, quod
sacrū uocatur promontoriū 37 1/2 1/3 47 1/2
Pars orientalis, quæ uocatur Myfariis promon-
torium 39 1/2 1/4 47 1/2
Cephalonesus 39 1/2 1/4 47 1/2 1/3
Bonus portus 39 1/2 48
* Tamyraca 39 1/3 48 1/2
Carciniti flu. ostia 39 1/3 48 1/2
Post quæ sequitur Isthmos, qui disternit
Tauricā Chersonesum. Cuius finis, qui in Car-
cinito est sinu, habet partes 60 1/3 48 1/3
Qui autem in Byce est palude 60 1/2 48 1/2
Ab oriente uerò terminatur Isthmo fluuij Car-
ciniti & † Byce palude, & latere paludis †
Mæotidis, quod est usq; ad fluuium Tanaim
& ipso fluuio † Tanai, ac etiam meridiano, qui
est à fontibus Tanais amnis ad incognitam ter-
ram, usq; ad prædictum finem.
Circumscribitur autem latus hoc in hunc modū
Post Isthmum qui iuxta Carcinitū est fluuium
paludis Mæotidis
Nova moenia 60 1/2 48 1/2
Pasiasci flu. ostia 60 1/3 48 1/3
Lianum ciuitas 60 49 1/4
Byci flu. ostia 60 1/3 49 1/2
Aera ciuitas 60 1/2 49 1/2
Geru flu. ostia 61 49 1/2
Cnema ciuitas (Comania uulgo) 62 1/2 49 1/2
Agarum promont. 63 49 1/2
Agari flu. ostia 62 1/2 50 1/2
Lucus saltus dei 62 3/4 51 1/4
Lyci flu. ostia 63 51 1/2

Hygris ciuitas 63 1/2 52 1/2
Poriti flu. ostia 64 1/2 53
Caroca uicus 65 53 1/2
Oitium occidentale Tanais flu. 66 1/3 54 1/6
Oitium orientale ipsius 67 54 1/2
Flexio fluuij 72 1/2 57 1/2
Fontes fluuij 64 38
Post hos præfatus finis ad incognitam terram,
qui habet partes 64 63
Sed & alijs quoq; montibus Sarmatia cingitur.
Quorum hi nominantur
Teuca mons 38 31
Amadoci montes 39 30
Bodinonus mons 38 33
Alaunus mons 62 1/2 35
Carpatus mōs ut dictū est 46 48 1/2
Venedici montes 47 1/2 35
Et Riphæi, quorū mediū 63 37 1/2
Borysthenis autē fluuij, id quod iuxta Amado-
cā paludē est gradus habet 33 1/2 33
Fons qui maxime septentrionalis est Borys-
sthenis 32 33
Fluuiorum autē, qui sub Borysthenē sunt Ty-
ras fluuius terminat partes Daciae & Sarmatiæ,
à flexiōe, cuius gradus sunt 33 48 1/2
Vsq; ad fines, cuius gradus 49 1/2 48 1/2
Axiaces uerò fluuius Sarmatiæ & ipse inter-
luit parum super Daciā, usq; ad Carpatem
montem. Tenent autem Sarmatiā maxi-
mæ gentes Venedæ per totum † Venedicum
sinum. Et super Daciā Peucini & Balternæ.
Et per totum Mæotidis latus lazyges, ac Ro-
xolani. Et qui interiores sunt ijs † Amaxobij,
& Alaunij Scythæ. Minores autem gentes te-
nent Sarmatiā penes Vistulam quidem flu-
uiū. Sub Venedis Gythones sunt. Post † Phin-
ni. Post Sulanes. Sub quibus Phrungudios
nes. Post Auarini iuxta Caput Vistulæ amnis.
Sub quibus Onibrones. Post Anartophra-
cti. Post Burgiones. Post Arhietæ. Post
Saboci. Post Piengitæ, & Biesi penes Car-
patem montem. Iis omnibus magis orienta-
les sunt sub Venedis quidem iterum Galindæ
& Sudini, ac Struani usq; ad Alaunos. Sub
quibus Igylliones. Post Coestoboci, & Tra-
nomontani usq; Peucinos mōtes. Rursus Ve-
nedici sinus reliquum iuxta oceanum habitant
Veltæ supra quos hostij. Postea Carbones,
qui maxime ad † septentrionē uergunt. Qui-
bus magis orientales sunt Careotæ, & Sali,
Sub quibus Agathyrsi. Post Aorli, & Pagis-
ritæ. Sub quibus Sauari, & Borufci usq; ad
Riphæos montes. Postea Acibi, & Nasci.
Sub quibus Vibiones, & Idræ. Et sub Vibio-
nibus usq; ad Alaunos Sturni. Inter † Alau-
nos autem & Amaxobios sunt Caryones &

Tabardi uulgo.

Crapak uulgo di-
citur.

Bob flu. hodie nun-
cupatur, minor
Borysthenes.

Neyster flu. Rus-
sice Kubee.

† Pinnonicus sine
Sueticus hodie si-
nus, quæ post Pru-
tenos Lituonij con-
lunt uiri Chrysa-
u.

† Hamaxobite Pō-
ponio, Vadianus
putat hos esse no-
die Mosconitas,
corum metropolis
Mosca & amnis
Mosca.

† Prussia, & pos-
puit Pruteni, utra-
q; Vistula ripas ad
mare colunt, inter
Germanos & Sar-
matas medijs. Maria
ni ordms Teutonici
milites imperat:
Polosorum inimi-
ci. Ciuitas eorum
Marie burgum.

† Lapones deinde
iuxta Norwegie
& Suetie Isthmū,
deinde pygmeos
sub perpetua quæ-
si esse caligine non
siri ferunt.

† Alanos nostri,
prisci Massagetæ
mixere, Hunnos
procopius.

Rutheni nobis dicitur, inde Rusiani & Rusie regna.

Fodalit.

* que & Alope-
tia.

Carcine Plinio.

Miletopolis Plinio.

Olbia etiam dicitur, que beata interpretatur. Olbia Plinio.

Tana hodie dicitur insula, Venetorum.

Sargatij. Et penes flexum Tanais fluminis Ophlo- nes, & Tanaitæ. Sub quibus Olyli usque ad + Roxolanos. Inter Amaxobios uero & Roxolanos Reucanali & Exobigytae. Et rursus inter Peucinos & Basternas sunt Carpiani. Supra quos Geuini. Postea Bodini. Inter Basternas autem & Roxolanos sunt Chuni. Et sub proprijs montibus Amadoci & Nauari. Penes quidem Bycem paludem Torrecadae. Penes autem Achilleum cursum sunt Tauroscythæ. Sub Basternis uero iuxta Daciam Targri. Et sub ipsis Tyrangitæ. Sub flexione autem Tanais fluminis locatae sunt Alexandri Arg, sub gradibus 63 57
Et Cæsaris Aræ sub gradibus 68 56
Et inter ostia est Tanais ciuitas + 67 54

Ciuitates autem sunt mediterraneæ inter flumina, iuxta Carcinum quidem fluuium hæ

Carcinna ciuitas	59	48
Torrocca	58	49
Pafiris	58	49
Hercanum	58	49
Tracana	58	49
* Naubarum	58	50

Circa autem Borysthenem fluuium hæ

Azagarium	56	50
Amadoca	56	50
Sarum	56	54
Serimum	57	50
Metropolis	56	49
* Olbia quæ & Borysthenes dicitur	57	49

Supra uero Axiacem fluuium

Ordeffus	57	48
Et apud diuertigium Borysthenis fluminis		
Leinum ciuitas	54	50
Sarbacum	55	50
Nioffum	56	49

Supra autem Tyram fluuium Penes Daciam

Carrodunum	49	48
Mætonium	51	48
Clepidana	52	48
Vibantuarium	53	48
Heraclum	53	48
Insula autem est penes ostia Tanais fluminis Alopertia, quæ & Tanais insula dicitur.	66	53

Tauricæ Cherfonesi SITVS.

CAPVT VI.

TABVLA VIII. EVROPÆ



AURICA Cherfonesis sic undique terminatur à Carcinio sinu usque ad Bycem paludem, Isthmo adiacente, & littoribus pōti, & Cimerij Bosphori, & paludis Mæotidis, iuxta partes, secundum descriptiones has. Post Isthmum secus fluuium Carcinum

Eupatoria ciuitas	60	47
Dandaca	60	47
Symbolorum portus	61	47
Parthenium promont.	60	47
Cherfonesus	61	47
Ctenis portus	61	47
Arietis frons promont.	62	46
Charax	62	46
Lagyra	62	47
Corax promont.	62	47
Istrianum fluuii ostia	63	47
* Theodosia	63	47
Nymphæum	63	47

Cimmerij Bosphori

Tyricitata	63	47
* Panticapæa	64	47
Myrmæcium promont.	64	48

Mæotidis paludis

Parthenium	63	48
Zenonis Cherfonesus	63	48
Heraclium	62	48

Ciuitates autem in Taurica Cherfoneso mediterraneæ sunt hæ

Taphros	60	48
Tarona	62	48
Postigia	63	48
Parosta	61	48
Cimmerium	62	48
Portacra	61	47
Bocon	62	47
Iluratum	63	47
Satarche	61	47
Badatium	61	47
Cytræum	62	47
Tazus	62	47
Argoda	61	47
Tabana	62	47
Iazigum		

Mitor Ter...

Pōpripolis...

Criu Metop...

Capha hodie...

Phanagoria...

Heraclæa.

Taphra Plinio.

Iazygū Metanastarū

SITVS.

CAPVT VII.

TABVLA IX. EVROPÆ.



IAZYGES Metana-
stæ terminatur à Septentrio-
nibus parte Sarmatiæ in Euro-
pa explicata. Ab austro uerò
Sarmaticis montibus, usq; ad
Carpatum montem. Ab occa-

su autē & meridie, dicta Germaniæ parte, quæ
est à Sarmaticis montibus usq; ad flexum Danu-
bii qui iuxta Carpim est, & hinc Danubii
fluminis parte, usq; Tibisci amnis diuertigiū,
qui ad septentriones fertur, cuius diuertigiū si-
tus habet gradus 46 44 1/4

Ab Oriente autem Dacia iuxta ipsum Tibiscū
fluum, qui ad orientem uersus, sub monte
Carpatō delinit, à quo etiam fertur, huius gra-
dus sunt 46 48 1/2

Ciuitates Iazygū Metanastarū hæ sunt

Vscenum	43 1/4	48 1/2
* Gormanum	43 3/4	48 1/4
Abrieta	43 1/2	48
Trissum	44 1/2	47 1/2 1/4
Parca	43 1/2	47 3/4
Candanum	44	47 1/2
Pesium	44 3/4	47
Partiscum	43	46 3/4

Daciæ situs.

CAPVT VIII.

TABVLA IX. EVROPÆ.



DACIA definitur à Septentrio-
nibus parte Sarmatiæ, quæ est
in Europa, à Carpatō monte,
usq; ad finē præfatæ conuersio-
nis Tyræ fluuii, cuius gradus
sunt, ut dictū est 33 48 1/2

Ab occasu Iazygibus Metanastis, iuxta Tibi-
scum amnem

A meridie autē ea parte Danubii fluminis, quæ
est à diuertigio Tibisci amnis, usq; ad Axii ciui-
tatē, à qua iā Danubius usq; ad Pontū & ostia
Ister appellatur, cuius partis litus sic se habet.

Post diuertigium Tibisci fluuii prima conuer-
sio ad austrum. 47 1/2 44 1/2 1/4

Iuxta diuertigiū Rhabonis fluuii, quod ad Daci-
ciam tendit 49 1/2 43 1/2

Ciabri diuertigium 49 1/2 43 1/2 1/4

Id quod iuxta diuertigium est Alutæ amnis,
qui ad Septentrionem cum impetu uectus Daci-
ciam diuidit 50 44

Conuersio iuxta Oescum 51 44

Conuersio iuxta Axii ciuitatē 54 1/2 45 1/2 1/4

A qua & Danubius usq; ad ostia (ut diximus)
Ister appellatur. Ab oriente autem termina-
tur inde Istro fluuiō, usq; ad conuersionem,
quæ iuxta Dinogetiam ciuitatem est, cuius
gradus 53 46 3/4

Præterea Hieraso fluuiō, qui iuxta Dinoge-
tiam ab Istro exceptus, ad septentrionem &
orientem fertur usq; ad præfatam conuersio-
nem Iyræ fluuii, ut dictum est gra-
dum 53 48 1/2

Tenant autem Daciā maxime septentrio-
nalem à plaga occidentali incipiendo Anarti,
& Ineurisci, & Cistoboci, & sub his Predauē
si & Rhatacensi, & Caucoensi. Sub quib-
us similiter Biephi, & Burredecensi, & Co-
tensi. Et iterum sub his Albocensi, & Por-
tulacensi, & Senci. Sub quibus qui ma-
xime australes sunt Saldensi, & Ciagisi, &
Piephigi.

Ciuitates in Dacia insigniores hæ sunt.

Rhuconium	46 1/2	48 1/2
Docirana	47 1/2	48
Parolissum	49	48
Arcobadara	52	48 1/4
Triphulum	52 1/4	48 1/4
Patridana	53	48 1/2
Carfidana	53 1/2	48 1/4
Petrodana	53 1/2 1/4	47 1/2 1/4
Vlpianum	47 1/2	47 1/2 1/2
Napuca	49	47 3/4
Patruiffa	49	47 1/2 1/4
* Salinæ	49 1/4	47 1/2
Prætoria augusta	50 1/2 1/2	47
Sandana	51 1/2 1/2	47 1/2
Angustia	52 1/4	47 1/4
Vudana	53 1/2	47 1/2
Marcodana	49 1/2	47
Ziridana	49 1/2	45 1/2
Singidana	48	46
Apulum	49 1/4	46
Zermizirga	49 1/2 1/2	46
Comidana	51 1/2 1/2	46
Rhamidana	51 1/2 1/2	46
Pirum	51 1/4	46
Zusidana	52 1/2	46 1/4
Paloda	53	47
Zuribara	45 3/4	45 1/2
Lizisis	46 1/4	45 1/2

Cistoboci Mercet
linæ & Capitolin-
nus in Sarmatiæ po-
siti.

Septem castra be-
dic, Germanicè Si-
benburgen partem
ab Hungari, partem
ab Valachis con-
litur.

Clesburgum à
nonnullis.

Partem hæc ipsa
nobis est.

Transilunæ par-
tem, & Valachia,
quæ ultra Danu-
bium in Euxinum
protenditur, Gepi-
dium uocat Iorn-
des.

Tyā à Berberis
appellatur.

Groffechana.
Vlpiæ Traiana de
imâ dicitur, uulgo
Cron.

Clesburgh.

Argidana	49 $\frac{1}{2}$	45 $\frac{1}{4}$
Tiriscum quod iam Taros dicitur	48 $\frac{1}{2}$	45 $\frac{1}{4}$
*Zarmizegetusa regia	47 $\frac{1}{2}$	45 $\frac{1}{4}$
Hydata, i. aque	49 $\frac{1}{2}$	45 $\frac{1}{4}$
Netindana	52 $\frac{1}{2}$	45 $\frac{1}{2}$
Tiasum	52	45 $\frac{1}{2}$
Zeugma	47 $\frac{3}{4}$	44 $\frac{3}{4}$
Tibulcum	46 $\frac{3}{4}$	44 $\frac{3}{4}$
Dierna	47 $\frac{1}{4}$	44 $\frac{1}{2}$
Acmonia	48	45
Druphegis	47 $\frac{1}{2}$	44 $\frac{1}{2}$
Phrateria	49 $\frac{1}{2}$	44 $\frac{1}{2}$
Arcina	49	44 $\frac{1}{2}$
Pinum	50 $\frac{1}{2}$	44 $\frac{3}{4}$
Amutrium	50	44 $\frac{1}{2}$
Sornum	51	45

Misix superioris
SITVS.

CAPVT IX.

TABVLA IX. EVROPAE.

Bosniar, ascia, &
Serua his ferè li-
mitibus hodie cõti-
nentur. Sunt ambe
Myxia sub Turca-
rum imperio, qui-
bus serua dicitur
Segoria. Myxia hu-
ius etiam pars Hü-
garie est, si Pontus
no creditur.



Y S I A superior termina-
tur ab occidente Dalmaciae, se-
cundum lineam prædictam, à diuer-
tigio Sai fluminis usque ad Scardum
montem, cuius situs 47 41 $\frac{3}{4}$

A meridie inde usque ad Mace-
doniam, ad montem Orbelum linea usque ad fi-
nem, cuius positio est 49 42 $\frac{3}{4}$
Ab oriente parte Thraciae, quae est à fine præ-
dicto usque ad Ciabrum fluminis iuxta terminum,
cuius gradus sunt 50 43
Præterea ipso Ciabro fluminis iuxta inferiorem
Myxiam usque quo Ciabrus Danubio admisce-
tur, cuius gradus sunt 49 $\frac{1}{2}$ 43 $\frac{1}{2}$ $\frac{1}{4}$
A septentrione inde usque ad Saum amnem Dan-
ubii fluminis parte
Tenent autem prouinciam iuxta Dalmaciam
Tricornesij. Quae autem secus Ciabrum flu-
men sunt tenent Myxi, & quae interiacent, Pis-
censij. Quae uerò apud Macedoniam sunt, ha-
bent Dardani
Iuxta Danubium autem amnem ciuitates hae sunt
Singidunum 46 $\frac{1}{2}$ 44 $\frac{1}{2}$
Tricornium 46 44 $\frac{1}{2}$
Iuxta quam diuertitur Mosthius fluminis
Viminatum legio 46 $\frac{1}{2}$ 44 $\frac{1}{2}$
Tanatis 47 44
Eteta 47 $\frac{1}{4}$ 43 $\frac{3}{4}$
Dorticum 48 43 $\frac{1}{2}$
* Rhætiaria Myforum 49 43 $\frac{1}{2}$

Quo tractu Ra-
sciam & Seruam
Volterranus de-
scribit.

Aliae autem ciuitates a Danubio distitae hae sunt

Orrea	46 $\frac{1}{2}$ $\frac{1}{4}$	43 $\frac{1}{2}$
Timacum	47 $\frac{1}{2}$	43
Vendenis	48	42 $\frac{1}{2}$
Velanis	49	42 $\frac{1}{2}$ $\frac{1}{4}$
Dardaniae autem ciuitates		
Nessum	47 $\frac{3}{4}$	42 $\frac{1}{2}$
Arrhibantium	47 $\frac{3}{4}$	42
Vlpianum	48	42 $\frac{1}{2}$
Scupi	48	42 $\frac{1}{2}$

Mysia inferioris
SITVS.

CAPVT X.

TABVLA IX. EVROPAE.



Y S I A inferior termina-
tur ab occasu præfata parte Cia-
brifluuij, atque Danubij usque ad
Dinogetiam ciuitatem, deinde
Hierasso fluminis usque ad conuersio-
nem Tyrae fluminis, quae con-
uersio, ut dictum est gradus habet 53 48 $\frac{1}{2}$

A meridie uerò parte Thraciae quae est à Cia-
bro supra Amum montem usque ad Messembriam
ciuitatem ponti, quae gradus habet 55 44 $\frac{3}{4}$
A septentrionibus autem prædicta conuersio-
ne Tyrae fluminis usque ad eius ostia. Ab oriente
uerò Põto Euxino. Danubius uerò ab Axio-
poli Ister uocatur usque ad ponti ostia. Conuer-
sio uerò quae est ad ciuitatem Dinogetiam, iam
dicta est habens gradus 53 46 $\frac{3}{4}$
Reliquus uerò ordo ostiorum ita se habet
Prima eorum sectio, quae est iuxta Nuiodunum
ciuitatem gradus habet 54 $\frac{1}{2}$ $\frac{1}{3}$ 43 $\frac{1}{2}$
Inde pars quidem maxime australis circum-
fluens insulam Peucem appellatam, gradus ha-
bet 55 $\frac{1}{3}$ 46 $\frac{1}{4}$
Influit autem in pontum ostio, quod dicitur Sa-
crum uel Peuce ad gradum 56 46 $\frac{1}{4}$
Pars eius, quae maxime ad Boream uergit, scindi-
tur & ipsa iuxta gradus 55 45 $\frac{1}{2}$ $\frac{1}{4}$
Et pars huius scissionis, quae magis septentrio-
nalis est quoque scinditur iuxta gra. 55 $\frac{1}{2}$ 47
Postea meridionalis eius scissionis pars, pa-
rum quiescit ante eius exitum in pontum. Quod
uerò maxime est septentrionale, paludem facit,
nomine Thiagolam borealiorem, cuius palu-
dis gradus habent 55 $\frac{3}{4}$ 47 $\frac{1}{4}$
Exit deinde in pontum exili ostio, quod etiam
Thiagolam appellat ad gradus 56 $\frac{1}{4}$ 47

Pars

Segoria hodie
bellico Encada.
lib. i. Getas uocet
Strabo. Hanc
Thraciae parti
geria hodie
tur Vtraque
Moesia dicitur
tius.

Mare magnum
catur, Axio
prius, id est
talit.

Ostia Danubij
ibor ualida, Peuc
Naracajona, lo-
lostoma, Pscad
ma. Pinus & Ca-
neli. Taciti
ponunt, quia
parua super
Boreostoma, Pe-
reostoma. An-
nus Statim
la septem num
quia Langui
mum unum no
petuum ostia

Pars uerò magis meridionalis secundæ sectionis scinditur & ipsa in gradibus 55 $\frac{1}{2}$ 45 $\frac{1}{2}$ $\frac{1}{4}$
 Et quæ magis ad Boream uergit, huius sectionis, in pontum exit ostio, quod appellatur Borium: Cuius gradus sunt 56 $\frac{1}{2}$ 46 $\frac{1}{2}$ $\frac{1}{4}$
 Pars autem meridionalior diuiditur & ipsa ad gradus 55 $\frac{1}{2}$ 46 $\frac{1}{2}$
 Et huius sectionis australior pars in pontum exit ostio, quod nuncupatur Inariatium, cuius gradus sunt 56 $\frac{1}{2}$ 46 $\frac{1}{4}$
 Quæ autem pars magis septentrionalis est, scinditur & ipsa ad gradus 56 46 $\frac{3}{4}$
 Et illud quod maxime ad Boream uergit, huius sectionis, exit in pontum ostio pseudostomo appellato ad gradus 56 $\frac{1}{4}$ 46 $\frac{3}{4}$
 Quod uero meridionalius est, exonerat ostio quod uocatur pulchrum, ad grad. 56 $\frac{1}{4}$ 46 $\frac{1}{2}$
 Latus uerò quod ab oriente est Mysiæ, terminatur reliquis ostijs & littoralibus ponti usque ad dictum Traciæ finem, habetque gradus

55 44 $\frac{1}{2}$
 Cuius lateris situs sic se habet
 Post sacrum ostium Istri amnis

Pterum promontorium	56	$\frac{1}{2}$	46
Istropolis	55	$\frac{3}{4}$	46
Toni (Tomus Plin. & Rufus)	55	45	$\frac{1}{2}$ $\frac{1}{4}$
Callatis	54	$\frac{3}{4}$	45
Dionysopolis	54	$\frac{3}{4}$	45
Tiristris promontoria	55	46	$\frac{1}{2}$
* Odeffus	54	$\frac{1}{2}$ $\frac{1}{4}$	45
Panyfi fluminis ostia	54	$\frac{1}{2}$	47 $\frac{1}{2}$ $\frac{1}{4}$
Messembria (Messemper nunc)	55	44	$\frac{3}{4}$

Tenent autem inferiorem Mysiam uersus magis occidentalia + Triballi. At ex orientalioribus quæ sub ostio Peuce sunt, tenent Troglodyta, Ostia uerò Peunici. Quæ autem uersus pontum sunt Crybizi, & supra eos Tensij ac Bulensij. Quæ uerò interiacent, à Dimensijs & Piarensijs incoluntur.

Ciuitates quæ penes Danubium sunt

Regianum	50	43	$\frac{1}{2}$
* Oescus triballorum	51	44	
Diacum	51	44	$\frac{1}{2}$
Nouæ	52	44	$\frac{1}{2}$
Trimanium	52	44	$\frac{1}{2}$ $\frac{1}{4}$
Tirista ciuitas	52	45	$\frac{1}{2}$ $\frac{1}{4}$
Durostorum legio	53	45	$\frac{1}{4}$

Legio prima Italica

Tromarisca	53	45	$\frac{1}{2}$ $\frac{1}{4}$
Sucidana	54	45	$\frac{1}{2}$ $\frac{1}{4}$
Axiium ciuitas	54	45	$\frac{1}{2}$ $\frac{1}{4}$
Carsum	54	45	$\frac{1}{2}$ $\frac{1}{4}$
Trismis.	54	46	$\frac{1}{2}$ $\frac{1}{4}$
Dinogeria	55	46	$\frac{1}{2}$ $\frac{1}{4}$
Nuiodunum	54	46	$\frac{1}{2}$ $\frac{1}{4}$
Sitioteuta	55	46	$\frac{1}{2}$ $\frac{1}{4}$

Strabo, Hero dot. Istriam.
 Aternis prius.
 Crunos antea.
 Fenissus Plinio.
 Bioncira prius Strab.
 Bulgeros horum loco successisse cen set Ra. Volaterranorum ciuitas.
 Dura superior, Mareuuarictium.

Chilia

Intra fluium autem ciuitates hæ

Dausdana	53	44	$\frac{3}{4}$
Tibisca	55	46	$\frac{1}{4}$

Maritima autem ab ostio Istri maxime septentrionali usque ad Boristhenis fluij exonerationem, & interiorem regionem usque ad Hierasum amnem incolunt, Arpij quidem sub Tyrangitis Sarmatis, Brittolagæ autem supra Peucinos sunt. Ora autem maritima habent descriptionem hanc. Post Boristhenis fluij ostia quæ & ut dictum est, gradus habent

57 $\frac{1}{2}$	48 $\frac{1}{2}$	
Axiaci fluminis ostia	57	48
Pnysea ciuitas	56	47 $\frac{1}{2}$
Tyræ fluminis ostia	56	47 $\frac{1}{2}$
Hermonactus uilla	56	47 $\frac{1}{2}$
Arpis ciuitas	56	47 $\frac{1}{4}$

Ciuitates autem sunt & in latere hoc mediterraneæ penes Hierasum amnem

Zargidana	55 $\frac{1}{2}$	47 $\frac{1}{2}$ $\frac{1}{4}$
Tamafidana	55 $\frac{1}{2}$	47 $\frac{1}{2}$
Piroboridyna	54	47

Inter Hierasum autem fluium

Niconium	56 $\frac{1}{2}$	48 $\frac{1}{2}$
Ophiusa	56	48
Tyras ciuitas	56	47 $\frac{1}{2}$ $\frac{1}{4}$

Insulæ autem adiacent inferiori Mysiæ iuxta prædictam partem ponti

Insula dicta Boristhenis	57 $\frac{1}{2}$	47 $\frac{1}{2}$
Et Achillis insula alba	57 $\frac{1}{2}$	47 $\frac{1}{2}$

Tyras & Ophiusa unicam ciuitatem facit Plinius.
 Leuce & Macædona dicta Plinio.

Thraciæ situs.

CAPUT XI.

TABVLA IX. EVROPAE.

TH R A C I A terminatur à septentrionibus inferiori Mysia, iuxta dictam lineam. Ab occasu Mysia superiori, & parte Macedoniae, quæ est à monte præfato Orbeli usque finem, cuius gradus sunt 46 41 $\frac{1}{2}$ $\frac{1}{4}$
 A meridie parte Macedoniae à præfato fine usque ad Meli fluij ostia per + Ægeum pelagus, & usque ad Melanis sinum, & hinc linea, quæ diuidit Caerfonesum, huius lateris descriptione hæc est

Nesi fluminis ostia	51	$\frac{1}{2}$ $\frac{1}{4}$	41	$\frac{1}{2}$ $\frac{1}{4}$
Abdera	52	$\frac{1}{2}$	41	$\frac{1}{2}$ $\frac{1}{4}$
Maronia	52	$\frac{1}{2}$	41	$\frac{1}{2}$

Perca & Scythia prius, Euripi des domiciliū Martis appellat, nunc Romania apud Turcas dicitur.
 Archipelagum appellatur.
 Nestus ab alijs.
 Clezomene postea dicta.

Mariza hodie Polyobria Strab.	Hebri fluminis ostia	53	41 $\frac{1}{2}$
	*Ænos ciuitas	53 $\frac{1}{2}$	41 $\frac{1}{2}$
	Et in Melane sinu		
Melas Plinio Vbi Cardia ciuitas.	Melane, uel nigri flu. ostia	53 $\frac{1}{2}$	41 $\frac{1}{2}$
Vbi Paphos ciuitas Plinio.	Terminus Cherfonesi, qui in Melane est sinu	53 $\frac{1}{2}$	41 $\frac{1}{2}$
	Terminus similiter Cherfonesi, qui in Propontide est	54 $\frac{1}{2}$	41 $\frac{1}{2}$
El far de Constan tinopoli, Itali nauis dicitur.	Ab oriente terminatur Propontide, & ore ponti, quod uocatur Thracius Bosphorus, & deinde de reliquo littore p̄ti usq; ad terminum inferioris Mysiæ, qui gradus habet	55	44 $\frac{3}{4}$
	Ab hoc termino descriptio sic se habet. Post Messembriam Mysiæ, quæ dicta est	55	44 $\frac{3}{4}$
Menchria prius. Anchiala, Strab.	Anchialus	54 $\frac{1}{2}$	44 $\frac{1}{2}$
	*Apolonia	54 $\frac{1}{2}$	44 $\frac{3}{4}$
	Tonzi	55	44 $\frac{1}{2}$
	Peronticon	55 $\frac{1}{2}$	44
Thymiaz.	Thiniæ promont.	55 $\frac{3}{4}$	44
Almedeffos.	Halmyclissum litus	55 $\frac{1}{2}$	43 $\frac{3}{4}$
Fulca nunc.	Philia promontoria	55 $\frac{1}{2}$	43 $\frac{1}{2}$
Phinopolis Plinio.	Philopolis	55 $\frac{1}{2}$	43 $\frac{3}{4}$
	Et in ore ponti		
	*Bizantium	56	43 $\frac{1}{2}$
	Postea in Propontide		
Constantinopolis hodie, Turcarum imperium, dicta Agios, Aethusa, nona roma.	Batheni flu. ostia (Bethynus)	55 $\frac{1}{2}$	43
	Athyrae flu. ostia (Pydara)	55 $\frac{1}{2}$	42 $\frac{1}{2}$
Selyos hodie.	Selymbria	55	42 $\frac{1}{2}$
Peranunc, quam à Genensibus eripuerunt Turca.	*Perinthos aut Heraclea	54 $\frac{1}{2}$	42 $\frac{3}{4}$
	Arzi flu. ostia	54 $\frac{1}{2}$	42 $\frac{1}{2}$
	Bifantha aut Rædestum	54 $\frac{3}{4}$	42
	Macronichos, hoc est, longus murus	54 $\frac{1}{2}$	41 $\frac{1}{2}$
	Pactya	54 $\frac{1}{2}$	41 $\frac{1}{2}$
Catena mundi hi montes nostris dicuntur.	Deinde prædictus est terminus Cherfonesi. In signiorum autem Thraciæ montium est Æmus qui situs est iuxta coniunctionem Mysiæ inferioris extensam.		
Valizahodie Sabellico.	Rhodope etiam mons supra Nesum fluuium atq; Ebrum	52 $\frac{1}{2}$	43
	In quorū ferè medio mare uersus lacus est Bisthonis noie, qui gra. habet	52 $\frac{1}{2}$	41 $\frac{1}{2}$
	In prouincia uerò hac præturæ sunt iuxta Mysiam utranq; & circa Emum montem ab occasu + Dantheletica. Sardica. Vfdicesica. Seltica. Versus Macedoniam autem & Ægeum mare similiter præturæ sunt, Mædica, + Drosica, Coeletica, Sapaica, Corpialica, Cænica: Et super Mædicam + Bessica. Sub qua Bennica. Postea Samaica. Iuxta littoralia autem à Perintho ciuitate usq; Apolloniam prætura est urbana.		
Denselate populi Plin. & Solino. Doriscus campus.	Ciuitates mediterraneæ in Thracia hæ sunt		
	Prasidium	51 $\frac{1}{2}$	43 $\frac{1}{2}$
Bissos pop. Stephanus, Bissos Solinus uocat.	*Nicopolis iuxta Æmū	51 $\frac{1}{2}$	43 $\frac{1}{2}$

Ostaphos	52 $\frac{1}{2}$	43 $\frac{1}{2}$
Valla	52 $\frac{3}{4}$	43 $\frac{1}{2}$
Opisena	53 $\frac{1}{2}$	44
Deueltus colonia	54 $\frac{1}{2}$	44 $\frac{1}{4}$
Orcelis	54 $\frac{1}{2}$	43 $\frac{1}{2}$
Carpudæmum	54	43 $\frac{1}{2}$
Byzia	54 $\frac{1}{2}$	43 $\frac{1}{2}$
Sardica	51	42 $\frac{1}{2}$
Terta	51 $\frac{3}{4}$	43 $\frac{1}{2}$
Philippopolis, quæ & Trimontium, quæ & Hadrianopolis	52 $\frac{1}{2}$	42 $\frac{1}{2}$
<i>Sextus Rufus duas facit urbes, Philippopolim dictâ Eumolphiadâ, Adrianopolim uerò Olympiadâ. Iornandes pulendenam primâ, vstudaniam secundam uocatam asserit. Adrianopolis caput fuit imperij Turcarum in Europa ante captam Constantinopolim.</i>		
Arzos	53 $\frac{1}{4}$	43 $\frac{3}{4}$
Tonzos	54 $\frac{1}{2}$	43 $\frac{3}{4}$
Cabila	54 $\frac{1}{2}$	43 $\frac{1}{4}$
Bergula	54 $\frac{1}{2}$	43
Pantalia	50	42 $\frac{1}{2}$
Nicopolis q̄ iuxta Nesum est	51 $\frac{1}{2}$	42 $\frac{3}{4}$
Topiris	51 $\frac{1}{2}$	42
Pergamum	52	42 $\frac{1}{2}$
Traianopolis	53	42 $\frac{1}{4}$
Plotinopolis	53 $\frac{3}{4}$	42 $\frac{1}{2}$
Drusipana	54 $\frac{1}{2}$	42 $\frac{1}{2}$
Dyma	52 $\frac{1}{2}$	42 $\frac{1}{2}$
Aphrodisia	53 $\frac{1}{2}$	41 $\frac{3}{4}$
Cypsella	53 $\frac{1}{2}$	42 $\frac{3}{4}$
Apræ Colonia	54	42
Heraclea	54 $\frac{1}{2}$	41 $\frac{1}{2}$
*Lysimachia	54 $\frac{1}{2}$	41 $\frac{1}{2}$
Insulæ autem adiacent Thraciæ, sub Bosphoro quidem, quæ occidentalior est + Cyanorum insulæ, quæ gradus habent		
	56 $\frac{1}{2}$	43 $\frac{1}{2}$
In Propontide autem insula		
Proconnesus	55 $\frac{1}{2}$	42
In Ægeo autem mari Thalassia insula, & ciuitas		
	51 $\frac{1}{2}$	41 $\frac{1}{2}$
Samothrace insula & ciuitas	52 $\frac{1}{2}$	41 $\frac{1}{4}$
Imbros (Imbrū Plin. Stadin hodie)	53 $\frac{1}{2}$	41

Causa Rufi. Straboni, Calybe.

Partibonopolis.

Cypselum uocat Strabo, ingente aliquando fuisse ad Propontiam.

Cyanea, quæ in Symplegada Plinio.

Nesuris Plinio. Thassos Plinio & Melas. olim hodie nunc Tapa. Samothrace, in mos Duriana quidam & Leuonia Apollonius Atlas tidus insulam uocat.

Cherfonesi litus.

CAPVT XII.

TABVLA IX. EVROPAE



HERSONESVS definit à Septentrionibus linea præfata sub Thracia, à Melane sinu Propontidem usq; & inde parte Propontidis, quæ est usq; Calliopolin, cuius situs 55 41 $\frac{1}{2}$

Ab occasu uerò reliqua parte Melanis sinus in quo ciuitas est

Cardia

Cardia, quæ gradus habet	54	41	$\frac{1}{2}$
Et Mastusia promont.	54	40	$\frac{1}{3}$
A meridie inde Ægeo pelago, ubi ciuitas			
* Elæus	54	44	$\frac{1}{2} \frac{1}{4}$
Et adhaerens promont.	54	40	$\frac{1}{2} \frac{1}{4}$
Ab oriente autē Hellesponto, in q̄ ciuitates hæc			
Coela	54	$\frac{1}{2} \frac{1}{3} \frac{1}{2}$	41
* Sestos	54	$\frac{1}{2} \frac{1}{3} \frac{1}{2}$	41
Deinde & dicta ciuitas Calliopolis.	55	41	$\frac{1}{2}$

Gallipoli Vrbis dicitur, à qua & Hellespontus Vocatur Elo far de Gal lipuli, quasi maris angustia ad Gallipolim.

Ciuitates mediterraneæ

Crithea	54	$\frac{1}{2}$	41	$\frac{1}{2}$
Madi	54	$\frac{1}{2} \frac{1}{4}$	41	$\frac{1}{3}$

Macedoniæ situs.

CAPVT XIII.

TABVLA X. EVROPAE.



MACEDONIA terminatur à septentrionibus, exposita Dalmatiæ lateribus Misiaq̄ superioris, & Thraciæ. Ab occasu uerò Ionio pelago, quod à Dyrrachio & Epidamno usq̄ ad pepylychum est fluium, secundum descriptionem hanc.

Tulantiorum ciuitates hæc

* Dyrrachium	45	40	$\frac{1}{2} \frac{1}{3}$
Panyassi flu. ostia	45	40	$\frac{1}{2} \frac{1}{3}$
Apfi flu. ostia	45	$\frac{1}{2}$	40
Apollonia	45	$\frac{1}{2}$	40
Loi flu. ostia (Aous, Aes)	45	40	$\frac{1}{6}$
Aulon ciuitas naualis	44	$\frac{1}{2} \frac{1}{3}$	39

Elymiotorum

Bullis	45	39	$\frac{1}{2} \frac{1}{4}$
Cælydni flu. ostia	45	39	$\frac{1}{3}$

Orestidis

Amantia	44	$\frac{1}{2} \frac{1}{3} \frac{1}{2}$	39
---------	----	---------------------------------------	----

A meridie uerò terminat̄ inde per lineam iuxta Epirū quidē usq̄ ad finem, cuius gra. 49 38 $\frac{1}{2}$

A qua linea extenditur pindus mons, cuius medium habet gradus 47 $\frac{1}{3}$ 38 $\frac{1}{2} \frac{1}{4}$

Iuxta Achaiā autem reliquum usq̄ Malaicum sinum finem usq̄, cuius gradus sunt 51 38 $\frac{1}{3} \frac{1}{2}$

Sub qua etiam linea est mons Beta, cuius medium gradus habet 50 $\frac{1}{2}$ 38 $\frac{1}{2} \frac{1}{2}$

Ab oriente uerò parte Thraciæ prædicta, & sinibus Ægei pelagi, qui sunt à Neso fluuii usq̄ ad extensum finem Maliaci sinus. Quorum descriptio sic se habet, Post Nefum fluuium, qui terminus est Thraciæ habetq̄ gradus 51 $\frac{1}{2} \frac{1}{4}$ 41 $\frac{1}{2} \frac{1}{4}$

Edonidis maritima

Neapolis	51	$\frac{1}{2} \frac{1}{4}$	41	$\frac{1}{3}$
Oesyra	50	$\frac{1}{2} \frac{1}{3}$	41	$\frac{1}{2} \frac{1}{3}$
Strymonis flu. ostia	50	$\frac{1}{2}$	41	$\frac{1}{3} \frac{1}{2}$

Amphaxitidis

Aretusa	50	$\frac{1}{2} \frac{1}{6}$	41	$\frac{1}{4}$
Santira	50	$\frac{1}{2}$	41	$\frac{1}{6}$

Chalcidicæ

Panormus portus & ciuitas	50	$\frac{1}{3}$	41	$\frac{1}{2}$
Athos mons	51	$\frac{1}{2}$	41	$\frac{1}{6} \frac{1}{2}$
Athosa pmont. & ciuitas	51	$\frac{1}{4}$	41	$\frac{1}{4}$
Medium montis	51	$\frac{1}{2}$	41	$\frac{1}{2}$
Nymphæum promont.	51	$\frac{1}{6}$	40	$\frac{1}{2} \frac{1}{4}$

Et in Singitico sinu

Stratonice	50	$\frac{1}{2} \frac{1}{3}$	40	$\frac{1}{2} \frac{1}{2} \frac{1}{2}$
Achantus	50	$\frac{1}{3}$	40	$\frac{1}{2} \frac{1}{2} \frac{1}{2}$
Singus	50	$\frac{1}{2}$	40	$\frac{1}{3}$

Paraxiæ

Ampelus extrema	51	$\frac{1}{4}$	40	$\frac{1}{2} \frac{1}{2} \frac{1}{2}$
Derris extrema	51	$\frac{1}{4}$	40	$\frac{1}{2} \frac{1}{2} \frac{1}{2}$
Torone	50	$\frac{1}{2} \frac{1}{4}$	40	$\frac{1}{2} \frac{1}{2} \frac{1}{2}$
Toronaici sinus intima	50	$\frac{1}{3}$	40	$\frac{1}{2} \frac{1}{2}$
Patalnes Chersonesi dorsum	51	$\frac{1}{2}$	40	$\frac{1}{2}$
Canastræum promont.	51	$\frac{1}{4}$	39	$\frac{1}{2} \frac{1}{3} \frac{1}{2}$
* Calandria (nomen retinet)	51	$\frac{1}{2}$	40	$\frac{1}{2}$

Et in sinu Tharmaico

Chabrii flu. ostia	50	$\frac{1}{3}$	40	$\frac{1}{2}$
Egonis promont.	50	$\frac{1}{2}$	40	$\frac{1}{2}$

Amphaxitidis

* Theffalonica	49	$\frac{1}{2} \frac{1}{3} \frac{1}{4}$	40	$\frac{1}{3} \frac{1}{4}$
Echedori flu. ostia	49	$\frac{1}{2} \frac{1}{4}$	40	$\frac{1}{4}$
Axii flu. ostia	49	$\frac{1}{3}$	40	$\frac{1}{6}$

Pierix

Lydiu flu. ostia	49	$\frac{1}{2}$	40	$\frac{1}{2}$
Pidna	49	$\frac{1}{2}$	39	$\frac{1}{2} \frac{1}{4}$
Aliacmonis flu. ostia	49	$\frac{1}{2}$	39	$\frac{1}{2} \frac{1}{2} \frac{1}{2}$
Dion Colonia	50	$\frac{1}{2}$	39	$\frac{1}{2} \frac{1}{2}$
Pharybi flu. ostia	50	$\frac{1}{6}$	39	$\frac{1}{2} \frac{1}{2}$
Penci flu. ostia	50	$\frac{1}{2}$	39	$\frac{1}{3} \frac{1}{2}$

Pelasgiotorum

Magnesia extrema	51	$\frac{1}{2} \frac{1}{3}$	39	$\frac{1}{2} \frac{1}{4}$
Sepias extrema	51	$\frac{1}{2} \frac{1}{3}$	39	$\frac{1}{4} \frac{1}{2}$
Acantium	51	$\frac{1}{2} \frac{1}{3}$	39	$\frac{1}{4} \frac{1}{2}$
Iolcos	51	$\frac{1}{2}$	39	$\frac{1}{4}$

Phthiotidis in sinu Pelasgico

Pagalæ	50	$\frac{1}{2} \frac{1}{3}$	38	$\frac{1}{2} \frac{1}{3} \frac{1}{2}$
Demetriæ	50	$\frac{1}{2} \frac{1}{3}$	38	$\frac{1}{2} \frac{1}{3} \frac{1}{2}$
Posidium promont.	51	$\frac{1}{2} \frac{1}{3}$	38	$\frac{1}{2} \frac{1}{3} \frac{1}{2}$
Larissa	51	$\frac{1}{2} \frac{1}{3}$	38	$\frac{1}{2} \frac{1}{3} \frac{1}{2}$
Echinus	51	$\frac{1}{6}$	38	$\frac{1}{2} \frac{1}{3} \frac{1}{2}$
Sperchia	51	$\frac{1}{3}$	38	$\frac{1}{2} \frac{1}{3} \frac{1}{2}$
Thebæ phthiotidis	51	$\frac{1}{6}$	38	$\frac{1}{2} \frac{1}{3} \frac{1}{2}$
Sperchii flu. ostia	51	$\frac{1}{6}$	38	$\frac{1}{2} \frac{1}{3} \frac{1}{2}$

Exeritur autem Strymon fluuius in montibus Thraciam & Macedoniam diuidentibus iuxta gradus 48 $\frac{1}{3}$ 42

Cremides Arteriodoro, & ciuitas Philippiuocata.

Proconnesus dictus.

Mons sanctus hodie.

Hadrianopolis postea, Stephanus.

Terra Plinio oppidum.

Patalis, Stephanus.

Canistro nunc.

Potidea Plinio.

Mecyberneus fluvius Pom. Mele.

Halis prius, ad hos scripsit Paulus, Amurates eā à Venetis eripuit, uulgo Salonichi iudeorum conuentus.

Haliacmon.

Pagalæ Plinio. Vbi nauis Argo cōpacta Strab.

Pagalæ eandem cum Demetriade facit Plin.

Thebe Theffaliæ.

Circū quē Mars equitare solitus, in de & Strymonia grues Vergilio.

Cardia signum Asiæ.

Cardia, s. Geor. C. elos Plinio. s. s. a qua in Abydon Asiæ facilis transitus.

Macedoniam dicitur, Pom. Mele.

Tercia est cuius sibi omnes ciuitates hodie ut olim Macedoniam, Edomiam & Emathiam.

Albania hodie. Durazo Italis, Epistemonas Thucydidi Procopio & alij prius dicta. Velona hodie, à qua in Italiā traiecit breuius.

Bullæ Straboni.

Demetriæ Plinio.

Condensio montes Flinio et Strab. dicuntur.

Oeta alter montis, ubi Thermopile ad ostia Sperchij flu.

Centauroſu ſedes.

Lapidearū origo, quibus bellū cōtra Centauros.

Petra alba.

Scopia hodie Macedonia caput.

Oloros Plinio.

Bera, Stephano.

Tapſacum, Cradenna et Ari adraomum Stephano prius uocata, Nouena uel Thuchydidi.

Axius uerò fluius à Scardo monte iuxta gradus		
47	41 1/2	
A montibus, qui sub Dalmaciam sunt, fluius oritur, qui uocatur Erigonum, cuius gradus sunt		
46	41 1/4	
Aliaemon autem fluius oritur à Canalijs montibus iuxta gradus		
46 3/4	41	
Peneus autem amnis à Pindo monte iuxta gradus		
47 1/2	39	
Et Sperchius fluius similiter iuxta gradus		
48 1/2	38 3/4	
Insigniorum autem montium		
Bentisci mediū partes habet		
49 1/2	41 1/4	
Bermij uerò montis		
48 1/2	39	
Bercetefij autem montis		
46	39	
Citarij montis		
48	39	
Olimpi montis		
50	39	
Oſſæ montis		
50 3/4	39	
Pelij montis		
51 1/2	39 1/2	
Othrys montis		
50	38 1/2	
Ciuitates autem in Macedonia mediterraneæ hæ sunt		
Taulantiorum		
Arnissa		
45 1/2	40 3/4	
Elymictorum		
Elyma		
45 3/4	39 3/4	
Orestidis		
Amancia		
46	39 3/4	
Albanorum		
Albanopolis		
46	41	
Almoporum		
Horma		
45 1/2	41 1/2	
Europus		
46 1/2	41 3/4	
Apſalus		
46 3/4	41 1/2	
Orbeliæ		
Gareſcus		
47 1/2	41 3/4	
Eordeorum		
*Scampes		
45 1/2	40 3/4	
Diboma		
45 1/2	40 1/2	
Daulia		
45 1/2	40	
Æſtraorum		
Æſtraum		
46 3/4	40 1/2	
Deberus		
46 3/4	40 1/2	
Alorus		
47 1/4	41 1/6	
Tororum		
Iorum		
46 1/2	41 1/4	
Sintices		
Tristolus		
48	41 1/2	
Paroecopolis		
48 3/4	41 3/4	
Heraclea Sintica		
49 1/2	41 3/4	
Odomantices & Edonidis		
Scotusa		
49 1/2	41 1/2	
Berga		
49 1/2	41 3/4	
Galorus		
50 1/4	41 1/2	
*Amphipolis		
50	41 1/2	

Philippi	50 1/2	41 1/2
Deparetiorum		
Euia	46 1/2	40 1/4
Lygchnidus	46 1/2	40 1/4
Lynccestidis		
*Heraclia	47 3/4	40 3/4
Pelagonorum		
Andaristus	48	40 1/2
Stobi	48 1/2	41 1/2
Bifaltia		
Arrolus	46 1/2	41 1/4
Euporia	49	41 1/2
Calliteræ	49	41 1/2
Offa	49	41
Mygdoniæ		
Antigonisa	48	41 1/2
Calindoea	48	40 1/2
Berus	48	40 3/4
Phyſcæ	49	41
Torpillus	49	40 1/2
Carrabia	49	40 1/2
Xylopolis	49	41
Afforus	49	40 3/4
Apollonia Mygdoniæ	49	40 3/4
Lete	49	40 3/4
Chalcidices		
Augæa	50 1/4	40 3/4
Paraxiæ		
Chætæ	50	40 1/2
Morillus	50	40 1/4
Antigona Pſalphara	50	40 1/2
Emathiæ		
Europus	47	40 3/4
Tyriffa	47	39 1/2
Scydra	47	40 1/2
Myeza	48	39 1/4
Cyrius	48	40 3/4
Idomena	48	40 3/4
Gordenia	48	40 1/2
Aedeſſa	48	40 1/2
Beroea	48	39 1/2
Aegæa (Aege Plinio)	48	39 1/2
Pella (nomen retinet)	49	40 1/2
Picriæ		
Phylacæ	49 1/2	39 1/2
Vallæ	49	39 1/2
Parthæorum		
Eriboea (Crois regia)	46 3/4	39 1/2
Pelafgiotorum		
Dolicha (Alchria hodie)	47 1/2	39 3/4
Azorium	46 1/4	39 3/4
Pythæum	47 1/2	39 3/4
Gonnus	48 1/2	39 1/2
Atrax	48	39 1/2
Ilegium	49 1/2	39 1/2
Scotyfa	49	39 1/2
Lariffa		

Datus olim Apollonia dicitur, Cronia Diodoro.

Bisentem uocatus Stephanus.

Cydra Olyra.

Antigonia Plinio.

Phisus ceteris dicitur.

Agoras Strabonem Arriana.

Aegæa olim Mithobota.

Pharfalia ab oppido Pharfalio, inter Cæsarem et Pompeium apud Lucanum.

Gordonia Plinio.

Ediffa prima.

Phylacæ Plinio.

Parthorum, Præſa uulgo Pelafgi dicitur, Apollonia et Dana.

Gonnus Strabonem.

Scotyfa.

† Larissa	30	39	$\frac{1}{2}$
Phicrae	30 $\frac{1}{2}$	39	$\frac{1}{2}$
Stymphaliae			
Gyrtona	46 $\frac{1}{2}$ $\frac{1}{3}$	39	$\frac{1}{2}$
Estiotorum			
Phaestus	47 $\frac{1}{4}$	39	$\frac{1}{2}$
Gomphi	47 $\frac{1}{3}$	39	$\frac{1}{6}$
Atinium	48	39	$\frac{1}{3}$
Tricca	48 $\frac{1}{12}$	39	
Cremenæ	48 $\frac{1}{2}$ $\frac{1}{4}$	39	$\frac{1}{2}$
Chyretia	49	39	
Metropolis	49 $\frac{1}{3}$	39	
Teffalorum			
Hypata	47 $\frac{1}{2}$ $\frac{1}{3}$	38	$\frac{1}{2}$ $\frac{1}{12}$
Solthenis	48 $\frac{1}{4}$	38	$\frac{1}{2}$ $\frac{1}{12}$
Homilæ	48 $\frac{1}{3}$	38	$\frac{1}{2}$ $\frac{1}{12}$
Cypæra	49	38	$\frac{1}{2}$ $\frac{1}{12}$
Phalachthio	49 $\frac{1}{2}$	38	$\frac{1}{2}$ $\frac{1}{12}$
Phtiotidis			
Narthatium	50 $\frac{1}{2}$	38	$\frac{1}{2}$ $\frac{1}{12}$ $\frac{1}{4}$
Coronia	50 $\frac{1}{6}$	38	$\frac{1}{2}$ $\frac{1}{12}$ $\frac{1}{4}$
Melitera	50 $\frac{1}{3}$	39	$\frac{1}{2}$ $\frac{1}{12}$ $\frac{1}{4}$
Eretria	51	38	$\frac{1}{2}$ $\frac{1}{12}$ $\frac{1}{4}$
Lamia	50 $\frac{1}{2}$ $\frac{1}{3}$	38	$\frac{1}{2}$ $\frac{1}{12}$ $\frac{1}{4}$
Heraclia Phtiotidis	50 $\frac{1}{2}$ $\frac{1}{3}$	38	$\frac{1}{2}$ $\frac{1}{12}$ $\frac{1}{4}$
Insule autem adiacent Macedoniae in Ionio mari			
Saso insula	44 $\frac{1}{6}$	39	$\frac{1}{2}$
In Aegeo uero pelago			
* Lemnos insula, in qua ciuitates duæ			
Myrina	52 $\frac{1}{3}$	40	$\frac{1}{2}$ $\frac{1}{3}$ $\frac{1}{12}$
Et Hephæstia mediterranea	52 $\frac{1}{2}$	41	
Scyatos insula & ciuitas	52 $\frac{1}{6}$	38	$\frac{1}{4}$
Peparethos insula & ciuitas	51 $\frac{1}{2}$ $\frac{1}{3}$	38	$\frac{1}{2}$ $\frac{1}{12}$ $\frac{1}{3}$
Scopeles	52 $\frac{1}{2}$	39	$\frac{1}{3}$
Scyros insula & ciuitas	52	40	

Epiri situs.

CAPVT XIII.

TABVLA X. EVROPAE.



EPIRI latus maxime septentrionale terminatur parte Macedoniae, iuxta dictam lineam. Latus uero orientale inde per lineam, quae est iuxta Achaiam usque ad ostia Acheloi fluminis, quae

gradus habent 48 $\frac{1}{2}$ $\frac{1}{12}$ 37 $\frac{1}{2}$
 Latus uero eius occidentale per Acroceraunia Ionij maris littoralis. Eius descriptio sic se habet

Chaoniae

Horicum (Oricum ceteris) 45 39 $\frac{1}{2}$
 Iuga Acrocerauniorum montium has

bent 44 $\frac{1}{2}$ $\frac{1}{12}$ 39 $\frac{1}{2}$
 Panormus portus 45 38 $\frac{1}{3}$
 Onchesmus portus 45 $\frac{1}{4}$ 38 $\frac{1}{3}$ $\frac{1}{12}$
 Casiope portus 45 $\frac{1}{4}$ 38 $\frac{1}{2}$ $\frac{1}{12}$
 Australe uero latus terminatur inde usque ad Acheloum amnem mari Hadriatico, iuxta litteris descriptionem hanc

Thesprotorum

Posidium promont. 45 $\frac{1}{2}$ $\frac{1}{4}$ 37 $\frac{1}{2}$ $\frac{1}{12}$
 Buthrotorum sinus 45 $\frac{1}{2}$ $\frac{1}{3}$ 38
 Pelodes portus 46 $\frac{1}{4}$ 38 $\frac{1}{6}$
 Thyalmis promontoria 46 $\frac{1}{2}$ 38

Almenes

Thyamis flu. ostia 46 $\frac{1}{2}$ 38 $\frac{1}{12}$
 Sybota portus 46 $\frac{1}{2}$ $\frac{1}{3}$ $\frac{1}{12}$ 38
 Torona 46 $\frac{1}{2}$ $\frac{1}{4}$ 38
 Acherontis flu. ostia 47 $\frac{1}{6}$ 38
 Elæe portus 47 $\frac{1}{4}$ 37 $\frac{1}{2}$ $\frac{1}{3}$

Nicopolis in sinu Ambracico 47 $\frac{1}{2}$ $\frac{1}{12}$ 37 $\frac{1}{2}$ $\frac{1}{12}$

Acarnanum

Arachthi flu. ostia 47 $\frac{1}{2}$ $\frac{1}{3}$ 38 $\frac{1}{4}$
 * Ambracia (Larta hodie) 48 38 $\frac{1}{3}$
 Actium 48 $\frac{1}{3}$ 37 $\frac{1}{2}$ $\frac{1}{4}$
 Leucas extrema 48 $\frac{1}{3}$ 37 $\frac{1}{3}$
 Azelia (Halyzea plin.) 48 $\frac{1}{3}$ 37 $\frac{1}{3}$ $\frac{1}{12}$
 Acheoli flu. ostia 48 $\frac{1}{3}$ $\frac{1}{12}$ 37 $\frac{1}{2}$

Ciuitates uero Epiri mediterraneae

Chaonum

Antigoniam 45 $\frac{1}{4}$ 39 $\frac{1}{6}$
 Phoenicia 45 $\frac{1}{3}$ 38 $\frac{1}{2}$ $\frac{1}{4}$
 Hecatompedium 45 $\frac{1}{3}$ 39
 Omphalium 45 $\frac{1}{3}$ 38 $\frac{1}{3}$
 Elæe 45 $\frac{1}{3}$ 38 $\frac{1}{2}$
 Cassiopæorum, supra quos sunt Dolopes
 Cassiope 47 38 $\frac{1}{2}$ $\frac{1}{4}$
 Amphilocorum, quibus Athamantes magis orientales sunt

Argos Amphilochicum 48 $\frac{1}{3}$ 38 $\frac{1}{2}$
 Acarnanon 48 $\frac{1}{4}$ 37 $\frac{1}{2}$ $\frac{1}{4}$
 Astacus 47 $\frac{1}{4}$ 38 $\frac{1}{4}$

Insulae autem adiacent Epiro

Corcyra, quae magna est, & sic describitur
 Cassiope ciuitas & promont. 45 $\frac{1}{12}$ 38 $\frac{1}{4}$
 Ptychia 45 $\frac{1}{2}$ 38
 * Corcyra ciuitas 45 $\frac{1}{3}$ 37 $\frac{1}{2}$ $\frac{1}{4}$
 Leucimma promont. 46 $\frac{1}{3}$ 37 $\frac{1}{2}$ $\frac{1}{4}$
 Amphipegus promont. 45 $\frac{1}{2}$ 37 $\frac{1}{3}$
 Phalacrum promont. 45 38

* Et Cephalenia insula, cuius ciuitas eiusdem nominis gradus habet 47 $\frac{1}{3}$ 37 $\frac{1}{6}$
 Eius maxime septentrionale, promont. 47 $\frac{1}{3}$ 37 $\frac{1}{12}$
 Meridionale autem 47 $\frac{1}{2}$ $\frac{1}{4}$ 37 $\frac{1}{3}$
 Et Ericusa insula 46 38
 Et scopulus 47 $\frac{1}{2}$ $\frac{1}{4}$ 37 $\frac{1}{2}$ $\frac{1}{12}$
 Et Echinades insulae 48 $\frac{1}{6}$ 37 $\frac{1}{3}$

cuntur, hodie Ciomeriaci.

Orchimus Straboni, Echinus Plinio.

Sybota insula facit Thucydides.

Curetes & Abantes primo.

Eponia, Patraia primo.

Leucates, Meritium primo.

Thoas Straboni dicitur.

Stratos Plinio.

Corphu sine corfi nū hodie dicitur, Drepane Callimacho, Phaeacum Homero & Procopio sub Venetis est.

Melena Plinio prius appellata, Saepe Straboni.

Thoe dicitur.

Epirote, Molossii prius, & Chaones: qui & Albani: sub Tuerarū imperio. cuius urbes omnes a Gotthiis & Gallo graecis dirutas ait Marimus Barletius.

Asionū mare Straboni.

Oreum Straboni. Crauni etiam dicitur.

Ithaca Vlyffes.
Letola Plinio.
Hyrie prifca uoca
ta, hodie Zanfus.

Et Ithaca, in qua ciuitas eiusdē noīs	48	37 $\frac{1}{2}$
Et Lotoa infula	47	36 $\frac{1}{2}$ $\frac{1}{4}$
Et Zacynthus, in qua eiusdem nominis ciuitas	47 $\frac{1}{2}$	36 $\frac{1}{2}$

Achaia situs.

CAPVT XV.

TABVLA X. EVROPÆ.



ACHAIÆ quæ præfatis coniungitur regionibus usq; ad Isthmum Peloponnesi, quæ item Hellada appellant, limites habet ab occasu Epirum.

A Septentrione Macedoniâ iuxta prædicta latera, & partem Ægei pelagi.

Ab ortu uerò solis reliqua parte Ægei maris usq; ad Sunium promontorium.

A meridie uerò Adriaticū pelagus. Ab Acheloo amne per littoralia Corithiaci sinus, & hinc Isthmum, hinc uerò Creticum mare, usq; ad Sunium promonto. Et est littoralis descriptio hæc. Post Acheloum amnem, qui terminus est Epiri in Adriatico pelago

Etolia Cherfonesi pmont. 48 $\frac{1}{2}$ 37 $\frac{1}{2}$ $\frac{1}{12}$

Eueni flu. ostia 49 37 $\frac{1}{2}$

Locrorum Ozolorum

Molycria 49 $\frac{1}{4}$ 37 $\frac{1}{2}$ $\frac{1}{12}$

Antirrium promont. 49 $\frac{1}{3}$ 37 $\frac{1}{2}$ $\frac{1}{12}$

Naupactus 49 $\frac{1}{2}$ 37 $\frac{1}{2}$ $\frac{1}{12}$

Euantia 49 $\frac{1}{2}$ $\frac{1}{4}$ 37 $\frac{1}{2}$ $\frac{1}{4}$

Chalcus 49 $\frac{1}{2}$ $\frac{1}{3}$ $\frac{1}{12}$ 37 $\frac{1}{2}$ $\frac{1}{3}$

Phocidis

Cirrho 50 37 $\frac{1}{2}$ $\frac{1}{12}$

Crisa 50 $\frac{1}{4}$ 37 $\frac{1}{2}$ $\frac{1}{12}$

Anticyrha 50 $\frac{1}{2}$ 37 $\frac{1}{2}$

Bœotia

Siphæ 51 37 $\frac{1}{2}$ $\frac{1}{12}$

Creusa 51 $\frac{1}{4}$ 37 $\frac{1}{2}$

Megaridis

Pegæ 51 $\frac{1}{3}$ $\frac{1}{12}$ 37 $\frac{1}{3}$ $\frac{1}{12}$

Et post Isthmum Misæa, quæ & Megara dicitur 52 37

Attica

Eleusis 52 $\frac{1}{2}$ 37 $\frac{1}{4}$

Pyreus 52 $\frac{1}{2}$ $\frac{1}{4}$ 37 $\frac{1}{6}$

Ilissi flu. ostia 51 $\frac{1}{2}$ $\frac{1}{3}$ $\frac{1}{12}$ 37 $\frac{1}{12}$

Munychia portus 53 $\frac{1}{4}$ 37

Hyphormus portus 53 $\frac{1}{2}$ 36 $\frac{1}{2}$ $\frac{1}{3}$

Sunium promont. 53 $\frac{1}{2}$ $\frac{1}{12}$ 36 $\frac{1}{2}$ $\frac{1}{4}$

Et in Ægeo pelago orientalis lateris

Panormus portus 53 $\frac{3}{3}$ 37

Diana uel Artemidis fanū 53 $\frac{1}{3}$ 37 $\frac{1}{12}$

Hellæ, quæ proprie Grecia appellata.

Lepithum hodie, per Turcas à Venetis ereptum.

Creusa dicitur Pōponio. Page Pli. & Strab. Qui Examilū dicitur.

Attæ, Cephissæ dicitur, ducatus Athenarum.

Caput Colūberū nautæ hodie nominat, uulgo cabo de la columba, sicut Strab.

Cynosura promont.	53 $\frac{1}{2}$ $\frac{1}{3}$	37 $\frac{1}{2}$
Alopi flu. ostia	53 $\frac{1}{2}$ $\frac{1}{3}$	37 $\frac{1}{2}$ $\frac{1}{12}$
Cherfonesus extrema	53 $\frac{1}{2}$ $\frac{1}{3}$	37 $\frac{1}{2}$
Oropus	53 $\frac{1}{2}$ $\frac{1}{3}$	37 $\frac{1}{2}$

Bœotia

Aulis	53 $\frac{1}{2}$ $\frac{1}{3}$	37 $\frac{1}{2}$ $\frac{1}{4}$
Ismeni flu. ostia	53 $\frac{1}{2}$ $\frac{1}{3}$	37 $\frac{1}{2}$ $\frac{1}{3}$
Saganeus	53	38
Anthedon	53	38 $\frac{1}{6}$
Phocæ	52 $\frac{1}{3}$	38 $\frac{1}{6}$
Oetæi sinus intima	52 $\frac{1}{4}$	38 $\frac{1}{6}$

Opuntiorum

Cnemides	52 $\frac{1}{6}$	38 $\frac{1}{3}$ $\frac{1}{12}$
Cynus	52	38 $\frac{1}{3}$

Locrorum Epicnemidorum

Boagrii flu. ostia	51 $\frac{1}{2}$	38 $\frac{1}{3}$ $\frac{1}{12}$
Scarphia	51 $\frac{1}{4}$	38 $\frac{1}{3}$ $\frac{1}{12}$

Montes autem sunt in præfata particula

Callidromus mons, cuius medium habet

Et Corax mons 49 $\frac{1}{3}$ 38

Et Parnafus mons 50 $\frac{1}{3}$ 38

Et Helycon Musis sacer 51 $\frac{1}{3}$ 37 $\frac{1}{3}$ $\frac{1}{4}$

Et Cytharon mons 51 $\frac{1}{3}$ 37 $\frac{1}{3}$ $\frac{1}{4}$

Et Hymettus 52 $\frac{1}{2}$ 37 $\frac{1}{3}$ $\frac{1}{4}$

Fluuiorū autē Achelous quidem ortum habet in Pindo monte. Euenus autem in Callidromo monte, qui ad ortum solis uertit in Cephissum amnem, qui & ipse ab eisdem defluens montibus, Afopo fluuiio admiscetur, & Ismeno iuxta Boetiā, in gradibus 52 38

Ciuitates uerò in Hellade

Etholia mediterranea hæc sunt

Chalcis 49 38 $\frac{1}{12}$

Arachus 48 $\frac{1}{2}$ $\frac{1}{3}$ 37 $\frac{1}{2}$ $\frac{1}{3}$ $\frac{1}{12}$

Pleuona 48 $\frac{1}{2}$ $\frac{1}{12}$ 37 $\frac{1}{3}$ $\frac{1}{3}$

Olenus 49 37 $\frac{1}{4}$ $\frac{1}{3}$

Calydon 49 37 $\frac{1}{3}$

Doridis

Erineus 49 38 $\frac{1}{3}$ $\frac{1}{12}$

Cyteinium 49 $\frac{1}{3}$ 38 $\frac{1}{3}$

Bium 49 $\frac{1}{2}$ 38 $\frac{1}{4}$

Lilæa 50 $\frac{1}{12}$ 38 $\frac{1}{4}$

Locrorum Ozolorum mediterranea

Amphisa 49 $\frac{1}{2}$ 37 $\frac{1}{2}$ $\frac{1}{3}$

Locrorū Epicnemidorū mediterranea

Thronium 51 $\frac{1}{4}$ 38 $\frac{1}{4}$

Phocidis mediterranea

Pythia 50 $\frac{1}{2}$ 37 $\frac{1}{2}$ $\frac{1}{4}$

Delphi 50 37 $\frac{1}{3}$ $\frac{1}{3}$

Daulis 50 $\frac{1}{3}$ 37 $\frac{1}{4}$ $\frac{1}{3}$

Elacia 51 38

Egosthenia 50 $\frac{1}{2}$ $\frac{1}{4}$ 37 $\frac{1}{2}$ $\frac{1}{4}$

Bulia 50 $\frac{1}{2}$ 37 $\frac{1}{2}$ $\frac{1}{12}$

Opuntiorum mediterranea

Opus 52 38 $\frac{1}{6}$

Bœotia

Doriscum Plinio.

Ismenus Plinio. Salganeus Straboni.

Leleges dicitur.

Scarpha.

Vbi Caballina ex ungula Ptolemy.

Ducatus Acarnanie.

Arachus Strab.

Pleuona Strab.

Erineus.

Cyteinium Plinio. Bium Strab. & Plinio.

Pythia dicitur in mero, ubi Apollinu Craculum.

Elacia Plinio. Strab.

Bœotia mediterranea	
Thibe	31 37 1/2 3/4
Thespie	31 1/2 37 1/2
Orchomenus	31 1/2 37 1/2
Coronia	31 1/2 37 1/2 1/4
Hyampolis	31 1/2 37 1/2 1/4
Chæronia	32 1/2 37 1/2 1/4
Lebadia	31 1/2 37 1/2 1/4
Copæ	31 1/2 37 1/2 1/4
Aliartus	31 1/2 37 1/2 1/4
Plataea	32 1/2 38 1/2
Acriphia	32 1/2 38 1/2
Tanagra	32 1/2 37 1/2 1/4
*Thæba Bœotia	32 37 1/2 1/4
Delium	33 37 1/2 1/4
Megaridis mediterranea	
*Megara	32 37 1/4 1/2
Atticæ mediterranea	
Oenoe	33 37 1/2
*Athenæ	32 1/2 37 1/4
Rhamnus	33 1/4 37 1/2
Marathon	33 1/4 37 1/2
Anaphlystus	33 37 1/2
Insulae uero adiacent Achaia, in mari quidem Ægeo + Eubœa, quæ magna est, cuius descriptio sic habet	
Eubœa situs	
Cenæum promont.	32 1/2 38 1/2 1/2
Atalantes Nesium	32 38 1/2
Aedipus	33 38 1/4
Chalcis iuxta Euripum	33 1/2 38
Eretria	33 1/2 37 1/2 1/4
Amarynthus	34 1/2 37 1/2 1/4
Leonum promontoria	34 1/4 37 1/2 1/4
Cale acte, uel pulchrū littus	34 1/2 37 1/2 1/4
Carystus	34 1/2 37 1/2 1/4
Gerestus	34 1/2 37 1/2 1/4
Caphareus promont.	37 1/2 37 1/2 1/4
Curia Eubœæ	34 1/2 37 1/2 1/4
Chersonesus extrema	34 1/2 38 1/2
Budori flu. ostia	34 38 1/2
Cerinthus	33 1/2 38 1/2
Artemidis, uel Dianæ phanū	33 38 1/2
Soreus	33 1/2 38 1/2 1/4
Phalasia promont.	33 1/2 38 1/2
Dionpromont.	33 38 1/2 1/4
Iuxta aut Atticā, & sub Eubœa insulae hæc sunt	
Thera insula, in qua ciuitates duæ	
Eleusin	33 1/2 36 1/2 1/4
Et Oea	34 36 1/2 1/4
Cia etiam insula, in qua ciuitates tres	
Caressu. (Corebus Plinio)	34 1/2 37
Iulis	34 1/2 37
Carthæa	34 1/2 36 1/2 1/4
Chij insulae ciuitas	34 1/2 36 1/2 1/4
Polyegos insula deserta	34 1/2 36 1/4

Dherasie insulae ciuitas	34 1/2 36
Delj insulae ciuitas	35 1/2 37 1/2
Olyarus	35 1/2 36 1/2
Cydnus	34 1/2 37
Rhena	35 1/2 37 1/2
Myconi insulae	
Phorbia extrema	35 1/2 37 1/2
Myconi ciuitas	35 1/2 37 1/2
Et Cycladum insularum ciuitates	
Andri insulae (Andria nunc)	35 37 1/2
Andri ciuitas	34 1/2 37 1/2
Teni insulae ciuitas	35 1/2 37 1/2
Scyri insulae ciuitas	34 1/2 37 1/2
Naxi insulae ciuitas	35 1/2 37
Pari insulae ciuitas	35 1/2 36 1/2 1/4
Et Suniū ipsius promont.	35 1/2 36 1/2 1/4
Siphni insulae ciuitas	35 1/2 36 1/2 1/4
Et Ciuitates + Siphni mediterranea	
Seriphi	35 36 1/2 1/4
Phelocandri	35 36 1/2 1/4
Sicini	34 1/2 36 1/2 1/4

Peloponnesi descriptio.

CAPVT XVI. TABVLA X. EVROPÆ.

PELOPONNESVS finitur à septentrionibus Corinthiaco sinu; & Isthmo, ac deinde Cretico pelago. Ab occasu atq; meridie Adriatic opelago, ab ortu solis Cretico mari. Eius littora siue maritima sic se habent. Post Pegas, quæ in Megaride dicta sunt, in sinu Corinthiaco Achaia gradus habere

31 1/2 37 1/2	
Corinthia	
Phanū Iunonis Corinthiaca	31 1/4 37 1/4
Lechaum nauale	31 1/4 37
Asopiflu. ostia	31 1/2 37 1/2
Sicyonia, quæ prius uocabatur Micone, postea Egiali	
Syis fl. ostia	30 37
Quæ pprie appellat Achaia, ciuitates habet	
Ægira (Hyperesia prius)	30 1/4 36 1/4 1/2
Ægium	49 1/2 36 1/2 1/2
Erineus portus	49 1/2 36 1/2 1/2
Rhium promonto, quod & Drepanum dicitur	49 1/2 37 1/2
Posidonis, uel Neptuni phanū	49 1/2 37
Patra (Patras nunc)	49 1/2 36 1/2 1/2
Olenus (Olona)	48 1/2 36 1/2 1/2
Dyme	48 1/2 36 1/2 1/2

an'lorin u' hodie.
 Orygia Plinio.
 Cynthis à monte Cyntho, prius dicta Claudia.
 Rhene Plinio.
 Mycon Plinio, Myconus Straboni.
 Cauros primò, Antandros post.
 Ophusa Steph.
 Syræ, Syria Home.
 Strongile et Dionysias Plinio, Dia Siculo.
 Acis insula dicebatur, et Sterope.
 Morea hodie Turcarū, Apia prius et Pelasgia.
 Isthmum hodie Eximium appellant, porrecto muro ad quinque miliaria, in utroque situm.
 Melchone et Telchinea Straboni, hodie Clarentia.
 Ionia et Aegialos antea uocata.
 à falcis figura nomen.
 Aroequodam, s. Andree maris uocata.
 Dina Straboni.

Mefeniæ mediterranæ			
Aliartus	48 $\frac{1}{2}$ $\frac{1}{4}$	35 $\frac{1}{2}$ $\frac{1}{4}$	
Ithome	48 $\frac{1}{2}$ $\frac{1}{4}$	35 $\frac{1}{2}$ $\frac{1}{4}$	
Troezen	49 $\frac{1}{2}$	35 $\frac{1}{2}$ $\frac{1}{4}$	
Laconicæ mediterranæ.			
Cardamyle	50	35 $\frac{1}{2}$ $\frac{1}{4}$	
* Lacedæmon	50 $\frac{1}{4}$	35 $\frac{1}{2}$ $\frac{1}{4}$	
Cyphanta	51 $\frac{1}{4}$	35 $\frac{1}{2}$ $\frac{1}{4}$ $\frac{1}{2}$	
Lerna	51	35 $\frac{1}{2}$	
Thurium	50 $\frac{1}{4}$	35 $\frac{1}{2}$	
Blemmina	50 $\frac{1}{2}$	35 $\frac{1}{2}$ $\frac{1}{4}$	
Thalame	51	36	
Gerania	50 $\frac{1}{2}$ $\frac{1}{4}$	35 $\frac{1}{2}$	
Oenoe	50	35 $\frac{1}{2}$	
Bytila	50	35	
Insulæ adiacent Peloponneso hæ			
Strophades	47 $\frac{1}{2}$	36	
Et prima insula	47 $\frac{1}{2}$ $\frac{1}{4}$	35 $\frac{1}{2}$	
Et sphargia insula	48	35 $\frac{1}{2}$	
Et Thiganusa insula	48 $\frac{1}{2}$	34 $\frac{1}{2}$	
Et Cytheræ insulæ ciuitas	50 $\frac{1}{2}$	34 $\frac{1}{2}$	
Et Epla insula	51 $\frac{1}{4}$	34 $\frac{1}{2}$	
Et Salamis insula (submersa est)	52	36	
Æginæ insulæ ciuitas	52 $\frac{1}{2}$	36 $\frac{1}{2}$	

Cretæ insulæ

SITVS.

CAPVT XVII.

TABVLA X. EVROPÆ



CRETA insula terminatur ab occasu mari Hadriatico. A septentriõibus pelago Cretensibus A meridie Libyco. Ab oriente Carpathio pelago. Eius maritima descriptione talẽ habet.

Latus occidentale

Cocus promont. & ciuitas	52 $\frac{1}{2}$	34 $\frac{1}{2}$	
Phalaarna	52 $\frac{1}{2}$	34 $\frac{1}{2}$	
Rhamnus portus	52 $\frac{1}{2}$	34 $\frac{1}{2}$	
Chersonesus	52 $\frac{1}{2}$	34 $\frac{1}{2}$ $\frac{1}{4}$	
Inachorium	52 $\frac{1}{2}$ $\frac{1}{4}$	34 $\frac{1}{2}$	
Criu Metopon promont.	52 $\frac{1}{2}$ $\frac{1}{4}$	34 $\frac{1}{2}$	
Australis lateris descriptio			
Lissus	52 $\frac{1}{2}$ $\frac{1}{4}$	34 $\frac{1}{2}$	
Tarba	52 $\frac{1}{2}$ $\frac{1}{4}$ $\frac{1}{2}$	34 $\frac{1}{2}$	
Pecilasium	53	34 $\frac{1}{2}$	
Hermæa promont.	53 $\frac{1}{4}$	34 $\frac{1}{2}$ $\frac{1}{4}$	
Phænicis portus	53 $\frac{1}{2}$ $\frac{1}{4}$	34 $\frac{1}{2}$	
Phœnix ciuitas	53 $\frac{1}{2}$	34 $\frac{1}{2}$	
Mafaliæ flu. ostia	53 $\frac{1}{2}$ $\frac{1}{4}$	34 $\frac{1}{2}$	
Psythium	54	34 $\frac{1}{2}$	
Electræ flu. ostia	54 $\frac{1}{2}$	34 $\frac{1}{2}$	

Matalia	54 $\frac{1}{2}$	34 $\frac{1}{2}$	
Leonum promontoria	54 $\frac{1}{2}$	34 $\frac{1}{2}$	
Lebena	54 $\frac{1}{2}$	34 $\frac{1}{2}$	
Catarracti flu. ostia	54 $\frac{1}{2}$	34 $\frac{1}{2}$	
Lethæi flu. ostia	54 $\frac{1}{2}$	34 $\frac{1}{2}$	
Inatus	55	34 $\frac{1}{2}$	
Hierõ oros, hoc est sacer mōs	55 $\frac{1}{2}$	35	
Iera petra, hoc est Sacra petra	55 $\frac{1}{4}$	35 $\frac{1}{2}$	
Erythreum promontoriũ	55 $\frac{1}{2}$	35	
Ampelus extrema	55 $\frac{1}{2}$	35	
Itanus ciuitas	55 $\frac{1}{2}$	35 $\frac{1}{2}$	
Orientalis lateris descriptio			
Samonium promont.	55 $\frac{1}{2}$ $\frac{1}{4}$	35 $\frac{1}{2}$ $\frac{1}{4}$	
Minoa portus	55 $\frac{1}{2}$	35 $\frac{1}{2}$	
Camara ciuitas	55 $\frac{1}{2}$	35 $\frac{1}{2}$ $\frac{1}{4}$	
Olus	55	35 $\frac{1}{2}$ $\frac{1}{4}$	
Chersonesus	54 $\frac{1}{2}$ $\frac{1}{4}$ $\frac{1}{2}$	35 $\frac{1}{2}$ $\frac{1}{4}$	
Zephyrinum promont.	54 $\frac{1}{2}$ $\frac{1}{4}$	35 $\frac{1}{2}$	

Septentrionalis lateris descriptio			
Heraclium	54 $\frac{1}{2}$	35 $\frac{1}{2}$	
Panormus	54 $\frac{1}{2}$	35 $\frac{1}{2}$	
Cytæum	54 $\frac{1}{2}$	35 $\frac{1}{2}$ $\frac{1}{4}$	
Dion promont.	53 $\frac{1}{2}$	35 $\frac{1}{2}$	
Pantomatrium	53 $\frac{1}{2}$	35 $\frac{1}{2}$ $\frac{1}{4}$	
Rhitymna (Aretinũ hodie)	53 $\frac{1}{2}$	35 $\frac{1}{2}$	
Amphimalis sinus	53 $\frac{1}{2}$	35	
Drepanum promont.	53 $\frac{1}{2}$	35 $\frac{1}{2}$	
Minoa	53	35	
Pycnis flu. ostia	52 $\frac{1}{2}$ $\frac{1}{4}$	35	
Cydonis	52 $\frac{1}{2}$ $\frac{1}{4}$	35	
Ciamum promont.	52 $\frac{1}{2}$	35	
Dictamum	52 $\frac{1}{2}$	34 $\frac{1}{2}$	
Pfacum promont.	52 $\frac{1}{2}$	34 $\frac{1}{2}$	
Cisamus ciuitas	52 $\frac{1}{2}$ $\frac{1}{4}$	34 $\frac{1}{2}$	
Insigniores autẽ mōtes in Creta sunt duo, quæ appellantur Leuci. i. Albi mōtes			
Et Ida mons	54	35	
Et Dictæ mons	55 $\frac{1}{2}$	35 $\frac{1}{2}$	

Ciuitates uerò in Creta mediterraneæ sunt

Polyrrhenia	52 $\frac{1}{2}$	34 $\frac{1}{2}$	
Apteria	53	34 $\frac{1}{2}$	
Artacina	53 $\frac{1}{2}$	34 $\frac{1}{2}$	
Lappa	54	34 $\frac{1}{2}$	
Subrita	53 $\frac{1}{2}$	34 $\frac{1}{2}$	
Eleutheræ	54 $\frac{1}{2}$	35	
* Gortyna	54 $\frac{1}{4}$	34 $\frac{1}{2}$	
Pannona	54 $\frac{1}{2}$	35 $\frac{1}{2}$	
* Gnoffus	54 $\frac{1}{2}$ $\frac{1}{4}$	35	
Lycus	55	35 $\frac{1}{2}$	
Insulæ autem adiacent Cretæ			
Claudus insula, in qua ciuitas	52 $\frac{1}{2}$	34	
Et Letoa insula	54 $\frac{1}{2}$	34	
Et Dia insula	54 $\frac{1}{2}$	35	
Et Cimolis insula in q̄ ciuitas	54 $\frac{1}{2}$	35	
Et Melos insula, in q̄ ciuitas	54	35	

Hecatompolis, 2 centum urbibus.
 Spora olim, Nisi. stratus hodie.
 Theramne.
 Gramma Plinio.
 Oene.
 Plate, Herpyrum receptaculum.
 Prote.
 Sphagie Plin.
 Porphiris dicta.
 Pitusa dicta.
 Oenoe et Oenopia dicebat. ut à pri scis.

Hierapolis.
 Ampela.
 Mynois antrum.
 Camara uulgo.
 Heraclia Plinio.
 Candia, unde hodie insule nomen.
 Aretina uulgo.
 Aretina uulgo. S. Nicolai.
 Apterion Plinio.
 Minoium.
 Cydonia Floro, Cydon Plinio.
 Dictiana.
 Ephitisa hodie.
 Idem.
 Dictem.
 Eleuterna Plinio.
 Cortyn uulgo.
 Cnosus alijs, antea Ceratas, uulgo Ginosia.
 Gaudes Plinio, uulgo Porto gaboso.
 Acyros dicta, hodie die Mil.

Montes autem sunt notandi in regione
 Mons Diur nuncupatus, cuius medium habet
 partes 8 $\frac{1}{2}$ 34
 Et Phocra mons extensus à minori Atlante
 ad Rysadium, quod situm est in littore inter Se
 stiarum & Metagonitem promontoria
 Et Durdi occidentalia, quorum posi
 tio 10 29 $\frac{1}{2}$ & 15 29 $\frac{1}{2}$
 Ciuitates mediterranæ in Tingitania
 hæc sunt

* Zilia	6	$\frac{1}{2}$	35	$\frac{1}{2}$
* Lixa (Lixos Plinio)	6	$\frac{1}{2}$	34	$\frac{1}{2}$
Oppinum	7	$\frac{1}{2}$	35	$\frac{1}{2}$
Subur	6	$\frac{1}{2}$	34	$\frac{1}{2}$
Banafa	6	$\frac{1}{2}$	34	$\frac{1}{2}$
Tamufida	7	$\frac{1}{2}$	34	$\frac{1}{2}$
Silda	7	$\frac{1}{2}$	33	$\frac{1}{2}$
Gontiana	7	$\frac{1}{2}$	34	$\frac{1}{2}$
Baba	8	$\frac{1}{2}$	34	$\frac{1}{2}$
Pisciana	9	$\frac{1}{2}$	34	$\frac{1}{2}$
Vobrix	9	$\frac{1}{2}$	34	$\frac{1}{2}$
* Volubilis	8	$\frac{1}{2}$	33	$\frac{1}{2}$
Herpis	10	$\frac{1}{2}$	33	$\frac{1}{2}$
Tocolofida	7	$\frac{1}{2}$	33	$\frac{1}{2}$
Trifidis	9	$\frac{1}{2}$	33	$\frac{1}{2}$
Molochath	10	$\frac{1}{2}$	33	$\frac{1}{2}$
Benta	9	$\frac{1}{2}$	32	$\frac{1}{2}$
Galapha	11	$\frac{1}{2}$	32	$\frac{1}{2}$
Oecath	8	$\frac{1}{2}$	32	$\frac{1}{2}$
Dorath	9	$\frac{1}{2}$	31	$\frac{1}{2}$
Bocanum hemerum	9	$\frac{1}{2}$	29	$\frac{1}{2}$
Vala	8	$\frac{1}{2}$	28	$\frac{1}{2}$

*Zilia Antonio, Ze
 lo Strabo, Arzil
 lo hodie, à Lusita
 ni capta.
 Valentia Plinio.
 Fessa regia.
 tale Campestris
 Plinio.
 Trimscca.
 Molochath Plinio.
 Erythra Plinio,
 Geryonis insula.*

Insulæ autem sunt ab occasu prouinciæ
 in exteriori mari

Pæa insula	5	32
Erythia insula	6	29

Mauritanix Cæsariæ

S I S S I T V S.

C A P V T II.

T A B V L A I. A P H R I C A E.



MAURITANIA
 quæ Cæsariensis dicitur, defini
 tur ab occasu præfato Tingi
 tanicæ Mauritaniæ latere.

À septentrionibus Sardoo pela
 go iuxta Maluæ flu. ostia usq;
 ab Ampsagæ flu. ostia. Cuius littus sic circum
 scribitur. Post Maluæ flu. ostia

Mega. i. magnū. pmont.	11	$\frac{1}{2}$	35	$\frac{1}{2}$
Gypsaria portus	11	$\frac{1}{2}$	34	$\frac{1}{2}$

*Moros Græcis
 Maurifios appella
 nus Strabo, qui
 Cæsariæ Vi
 træus dicitur,
 de quorum origi
 ne Procopius l. 4.
 bella Vandilici.
 On sus oue sul
 go.*

Siga ciuitas Colonia	12	34
Sigæ flu. ostia	12	34
Afarath flu. ostia	12	34
Fretum magnum	12	34
Chylemath flu. ostia	13	34
Vuiza Colonia	13	34
Deorum portus	13	33
Arcenaria Colonia (Arzen uulgo)	13	33
Cartēni flu. ostia	14	33
* Cartenna	14	33
Carepula	14	33
Carcoma	15	33
Lagnutum	15	33
Apollinis promont.	15	33
Castra Germanorum	15	33
Canucis	16	33
Chinalaph flu. ostia	16	33
* Iulia Cæsarea	17	33
Tipasa (Tenese hodie)	17	33
Via (Brifch uulgo)	17	33
Icosium	18	33
Sauu flu. ostia	18	33
Rustonium (Rufconie Plinio)	18	32
Ruficibar	18	32
Modunga	19	32
Serbetis flu. ostia	19	32
Cisse	19	32
Addyme	20	32
Ruffoccoru	20	32
Iomnyum	20	32
Rufubirsis	20	32
Rufazus	21	32
Vabar	21	32
* Saldæ Colonia	22	32
Nafabath flu. ostia	22	32
Chobath	22	32
Sifaris flu. ostia	23	32
Iarfath	23	32
Audum promont.	23	32

Et in Numidico sinu

Audi flu. ostia	23	$\frac{1}{2}$	32	$\frac{1}{2}$
Igilgili	24	31	$\frac{1}{2}$	$\frac{1}{2}$
Guli flu. ostia	24	31	$\frac{1}{2}$	$\frac{1}{2}$
Afarath	25	31	$\frac{1}{2}$	$\frac{1}{2}$
Ampsage flu. ostia	26	31	$\frac{1}{2}$	$\frac{1}{2}$
Fontes fluuij	26	$\frac{1}{2}$	31	$\frac{1}{2}$

Ab oriente uerò limites habet Aphricam iuxta
 Ampsagam flu. usq; ad finem, cuius gradus
 sunt 27 $\frac{1}{2}$ $\frac{1}{2}$ 26

A meridie autē Lybicis terminatur gentibus
 iuxta lineam, quæ supra Getuliam australes
 terminos iungit

In puincia uerò montes insigniores hi sunt
 Durdius mons, cuius orientalis pars continet
 partes 15 29 $\frac{1}{2}$

Occidentalis autē pars ut fertur 10 29 $\frac{1}{2}$
 f 4

*Siphacis & Bo
 thiregia, hodie la
 Guardia uulgo.*

Portus magnus.

*Quiza Plinio.
 Oran regia hodie
 sub Hispanorū im
 perio.*

*Mastigoni, hodie
 Silese.*

Trada.

*Gunugi dictum Pl
 nio.*

*Iol prius diceba
 tur, iube regia, in
 Augusti gratiam
 Cæsarea uocata.
 Plus. Strab. Mela
 & Solinus nūc Bu
 giæ regia ciuitas
 sub Hispanorum
 ditione.*

Serdabala Plin.

Cerici uulgo.

Rufcurū Plinio.

Ruzafus Plinio.

*Alger hodie, regnū
 Barbarosse.
 Neber Plinio.*

Vsar Plinio.

*Numide Græci di
 cuntur Nomade
 quasi errantes uo
 gabundi & rei pe
 cuarie dediti, à no
 meus, quod est pa
 sco. Metagonite
 terra à Græcis apu
 pellata.*

Zalacus mons	16	31 $\frac{1}{2}$
Et Garaphi montes	16	28 $\frac{1}{2}$
Et Madethubadus mons cuius fines habent	13 26 $\frac{1}{2}$ & 17 $\frac{1}{2}$ 26	
Et Cinnaba mons	19 $\frac{1}{2}$	26
Et Biren mons	20 $\frac{1}{2}$	31
Et Phruræius mons cuius fines gradus habent	18 $\frac{1}{2}$ 28 $\frac{1}{2}$ & 21 26 $\frac{1}{2}$	
Et Garas mons	23	28
Et Valua mons	22	26
Et Buxare occidua, quorum situs	25 25 $\frac{1}{2}$ & 28 27	

Tenent autem regionem ab occasu Herpiditani, sub montibus Chalcorychijs appellatis. Sub quibus Taladusijs & dorci. Inde qui Soireis magis meridionales sunt Masæsyli. Sub quibus Dryitæ. Postea post Durdum montem Elulij, & Tolotæ, ac Nacmusij, usque ad montes Garaphos. Taladusijs autem magis orientales sunt usque ad ostia Chinalaph flu. Machusij. Sub quibus Zalacus mons. Et post hunc Mazices. Postea Banturari. Et sub Garaphis montibus Acuensij, & Myceni, & Maccuræ. Et super monte Cinnaba Enabasi. Qui uero magis orientales sunt quæ Zalacus mons, supra mare Mancurebi. Sub quibus Tulensij. Post Baniuri. Sub quibus Machures. Post Thalassij, & Malchubij. Iterumque magis orientales Tulensijs sunt Mucuni, & Chituxæ, usque ad Ampsagam flu. sub hijs autem Cidamusij. Post Toduca, iuxta fontes Ampsagæ fluuij.

Ciuitates autem sunt in regione mediterranea hæ

Vasbaria	12 $\frac{1}{2}$	34 $\frac{1}{2}$
Celama	12 $\frac{1}{2}$	33 $\frac{1}{2}$
Vrbara	12 $\frac{1}{2}$	33 $\frac{1}{2}$
Lanigara	12	33
Villa Vicus	12	32
Atoa	12	31 $\frac{1}{2}$
Mniaria	12	33
Timici	13	33
Astacilis	13	33
Arina	13	30
Aripa	14	30
Victoria	14	32
Gigluæ	14	32
Bunobora	14	31
Vagæ	15	30
Manliana	15	28
Apphar	14	33
*Oppidiū nouū Colonia	16	32
Burca	16	30
Tarrum	16	30
Garra	15	32
*Zuchabari	16	32
Irath	17	32

Figæ Plinio.

Succubæ Plinio.

Teniffa	17 $\frac{1}{2}$	31 $\frac{1}{2}$
Lamida	18	31
Vasana	18	31
Casmari	18	30
Brinsitta	18	30
Pegaua	18	30
Nigilgia	18	30
Thisizima	18	29
Chizala	18	32
Hydata therma, i. aquæ calidæ colonia	18 31 $\frac{1}{2}$	
Phloria	19 $\frac{1}{2}$	31 $\frac{1}{2}$
Oppidum	19 $\frac{1}{2}$	31 $\frac{1}{2}$
Labdia	19 $\frac{1}{2}$	29 $\frac{1}{2}$
Tucca	20	31 $\frac{1}{2}$
Badea	20	30 $\frac{1}{2}$
Gasmara	18	32 $\frac{1}{2}$
Beda Colonia	18	32 $\frac{1}{2}$
Symitha	20	32 $\frac{1}{2}$
Thibinis	21	31
Izatha	21	30 $\frac{1}{2}$
Auximis	21	29 $\frac{1}{2}$
Et iuxta Phcemij fluuij fontes, qui anni Sauo admiscetur		
Suburgia	21	28 $\frac{1}{2}$

Postea iterum ab alio principio ciuitates hæ

Thudaca	20 $\frac{1}{2}$	31 $\frac{1}{2}$
Tigis	19	32 $\frac{1}{2}$
Turaphilum	21	31 $\frac{1}{2}$
Sudaua	22	32
Tusiatath	22	31 $\frac{1}{2}$
Vsara	22	30 $\frac{1}{2}$
Vazagada	22	30 $\frac{1}{2}$
Auxia	22	29 $\frac{1}{2}$
*Tubusuptus	23	31 $\frac{1}{2}$
Rhobonda	23	31 $\frac{1}{2}$
Aufum	23	30
Zaratha	21	30
Nababurum	23	30
Vitaca	23	29 $\frac{1}{2}$
Thubuma	23	28 $\frac{1}{2}$
Thamaritha	23	27 $\frac{1}{2}$
Augala	24	31 $\frac{1}{2}$
Suptu	24	30 $\frac{1}{2}$
Hippa	24	30 $\frac{1}{2}$
Vamiceda	25	30
Sittici Colonia	26	29 $\frac{1}{2}$
Tumarra	26	29
Germiana	26	28 $\frac{1}{2}$
Pepia	24	28 $\frac{1}{2}$
Vescethra	24	27 $\frac{1}{2}$
Ægæa	26	27 $\frac{1}{2}$
Taruda	25 $\frac{1}{2}$	26 $\frac{1}{2}$

Auzæ castellum Tubuscum oppidum Tacis.

Sittianorum colonia Plinius et Ptolemæus dicunt esse Cirtam illam regionem ex Sallustiana notam sed Ptolemæus dicit factam uideretur, Cirta uero hanc illam uocant sequenti tabula.

Insula

Insula adiacet Iulie Cæsareæ, cum ciuitate in signi, quæ ipsa Iulia Cæsareæ dicitur insula, in qua ciuitas eodē nomine, cuius gradus sunt $17 \frac{1}{2}$ $33 \frac{1}{2}$

Aphricæ situs: CAPUT III.

TABVLA II. APHRICAE.

Zepheri Plinius
 tenuit, alij Nu-
 milium neni Bar-
 baria, ut dixi, bo-
 de dicitur.

 Eiger regia ciui-
 tat.

 Tritum Straboni.

 Alia hodie ciui-
 tat.
 Tacina Plinio.

 Intra hodie ciui-
 tat.

 Bona hodie,
 Armas Plinio.

 Sabra Silio,
 Siphonia autē et
 Iobio Tabarba.

 Tuni regnum,
 alij Tunex.

 Vniuerso Cato, bo-
 die Bisariba.

 Bragada.

 Iyfe, Carchedon
 nouen retinet.

 Maxulla.

 Carpi.

 Misua Plinio.

 Clapea, Clypea,
 Clippia uulgo.

 Hermaia promot.

 Pm. Mele, contra
 Iuliam Plin. uul-
 go tebo denubia.

 Namata uulgo.
 Iusa uulgo.

 Africa uulgo.
 Adramentum Pro-



APHRICÆ latus oc-
 cidentale terminat Mauritania
 Cæsariensi iuxta expositā lineā
 per Ampsagæ fluuium. Septen-
 trionale uerò pelago Aphricæ
 no, qd' ab Ampsagæ fluuiio, usq;
 ad sinū interiorē magnæ Syrtis pertinet. Cuius
 descriptio sic se habet. Post Ampsagæ flu. ostia
 In sinu Numidico

Eius intima	27	31	$\frac{1}{2}$	$\frac{1}{4}$
Collops magnus, uel Cullu	27 $\frac{1}{2}$	32	$\frac{1}{2}$	$\frac{1}{4}$
Ruficada	27 $\frac{1}{2}$	32	$\frac{1}{2}$	$\frac{1}{4}$
Tretum promont.	27 $\frac{1}{2}$	32	$\frac{1}{2}$	$\frac{1}{4}$
Vzicath	28 $\frac{1}{2}$	32	$\frac{1}{2}$	$\frac{1}{4}$
Olcachites sinus	28 $\frac{1}{2}$	32	$\frac{1}{2}$	$\frac{1}{4}$
Tacatyra	29	32	$\frac{1}{2}$	$\frac{1}{4}$
Collops paruus	29 $\frac{1}{2}$	32	$\frac{1}{2}$	$\frac{1}{4}$
Siur portus	29 $\frac{1}{2}$	32	$\frac{1}{2}$	$\frac{1}{4}$
Hippi promontoria	30	32	$\frac{1}{2}$	$\frac{1}{4}$
Stoborum promonto:	30 $\frac{1}{2}$	32	$\frac{1}{2}$	$\frac{1}{4}$
Aphrodisium Colonia	30 $\frac{1}{2}$	32	$\frac{1}{2}$	$\frac{1}{4}$
Hippō regia (cuius episcopus Aug.)	30 $\frac{1}{2}$	32	$\frac{1}{2}$	$\frac{1}{4}$
Rubricati flu. ostia	30 $\frac{1}{2}$	32	$\frac{1}{2}$	$\frac{1}{4}$
* Tabraca Colonia	31 $\frac{1}{2}$	32	$\frac{1}{2}$	$\frac{1}{4}$
Apollinis templum	31 $\frac{1}{2}$	32	$\frac{1}{2}$	$\frac{1}{4}$
Neptuni aræ	32	32	$\frac{1}{2}$	$\frac{1}{4}$
Hippon uel equorū citatio	32 $\frac{1}{2}$	32	$\frac{1}{2}$	$\frac{1}{4}$
* Thmissa (Thinissa rectius)	33	32	$\frac{1}{2}$	$\frac{1}{4}$
Apollinis promonto.	33 $\frac{1}{2}$	33	$\frac{1}{2}$	$\frac{1}{4}$
* Ityca (vtica legendum)	33 $\frac{1}{2}$	32	$\frac{1}{2}$	$\frac{1}{4}$
Cornelij caltramentatio	33 $\frac{1}{2}$	32	$\frac{1}{2}$	$\frac{1}{4}$
Bagradae flu. ostia	34	32	$\frac{1}{2}$	$\frac{1}{4}$
* Carthago urbs magna	34 $\frac{1}{2}$	32	$\frac{1}{2}$	$\frac{1}{4}$
Catadae flu. ostia	34 $\frac{1}{2}$	32	$\frac{1}{2}$	$\frac{1}{4}$
Maxulla	35	32	$\frac{1}{2}$	$\frac{1}{4}$
Carpis	35	33	$\frac{1}{2}$	$\frac{1}{4}$
Nisua	35	33	$\frac{1}{2}$	$\frac{1}{4}$
Clippea	35	33	$\frac{1}{2}$	$\frac{1}{4}$
Hermæa extrema	35	33	$\frac{1}{2}$	$\frac{1}{4}$
Aspis	35 $\frac{1}{2}$	33	$\frac{1}{2}$	$\frac{1}{4}$
Curobis (Curi bis Plinio)	35 $\frac{1}{2}$	33	$\frac{1}{2}$	$\frac{1}{4}$
Neapolis Colonia	35 $\frac{1}{2}$	33	$\frac{1}{2}$	$\frac{1}{4}$
Siagul	36	32	$\frac{1}{2}$	$\frac{1}{4}$
Aphrodisium	36 $\frac{1}{2}$	32	$\frac{1}{2}$	$\frac{1}{4}$
* Adramentum Colonia	36 $\frac{1}{2}$	32	$\frac{1}{2}$	$\frac{1}{4}$

Rhuspina	36 $\frac{1}{2}$	32	$\frac{1}{2}$	$\frac{1}{4}$
Leptis parua	37	32	$\frac{1}{2}$	$\frac{1}{4}$
Thapsus	37	32	$\frac{1}{2}$	$\frac{1}{4}$
Achola	37 $\frac{1}{2}$	32	$\frac{1}{2}$	$\frac{1}{4}$
Rhuspe	38	32	$\frac{1}{2}$	$\frac{1}{4}$
Brachodes extrema	38	32	$\frac{1}{2}$	$\frac{1}{4}$
Villa	38	32	$\frac{1}{2}$	$\frac{1}{4}$
Taphrura (uulgo Fachr.)	38	32	$\frac{1}{2}$	$\frac{1}{4}$

copio, Adruma
 Straboni.

 Monexi uulgo.
 Taphra, una ex
 Tripoli.

Syrtis paruae situs

Syrtis alij Baxos, alij Banquos de Barbaria nuncupant.

Theana (Thene Plinio)	38 $\frac{1}{2}$	31	$\frac{1}{2}$	$\frac{1}{4}$
Macodama	38 $\frac{1}{2}$	31	$\frac{1}{2}$	$\frac{1}{4}$
Tritonis flu. ostia	38 $\frac{1}{2}$	30	$\frac{1}{2}$	$\frac{1}{4}$
Thacapa (Tacape Plinio)	38 $\frac{1}{2}$	30	$\frac{1}{2}$	$\frac{1}{4}$
Gythi	39 $\frac{1}{2}$	30	$\frac{1}{2}$	$\frac{1}{4}$
Hedaphtha ciuitas iuxta finem	40 $\frac{1}{2}$	31 $\frac{1}{4}$		
Zetha extrema	40 $\frac{1}{2}$	31	$\frac{1}{2}$	$\frac{1}{4}$
Sabathra	41	31	$\frac{1}{2}$	$\frac{1}{4}$
Pisidon portus	41 $\frac{1}{2}$	31	$\frac{1}{2}$	$\frac{1}{4}$
Heoa (Oenstis Plinio)	41 $\frac{1}{2}$	31	$\frac{1}{2}$	$\frac{1}{4}$
Garapha portus	41 $\frac{1}{2}$	31	$\frac{1}{2}$	$\frac{1}{4}$
* Neapolis, quæ & Leptis magna	42	31 $\frac{3}{4}$		
Cyniphi flu. ostia	42 $\frac{1}{2}$	31	$\frac{1}{2}$	$\frac{1}{4}$
Barathia (Brata uulgo)	42 $\frac{1}{2}$	31	$\frac{1}{2}$	$\frac{1}{4}$
Cinfterne	43 $\frac{1}{2}$	31	$\frac{1}{2}$	$\frac{1}{4}$
Trierorū promont.	42 $\frac{1}{2}$	31 $\frac{1}{2}$	$\frac{1}{4}$	$\frac{1}{2}$

Thera Straboni.
 Macomades
 Tritonia Pallas.
 Capis uulgo.

 Sabatra Plinio, Ra
 xantabes uulgo.
 Oea Pomponio, al
 tera ex Tripoli
 Africana.
 Neapolim Plinius
 distinguit à Lepti
 magna, quæ tertia
 est ex Tripoli Afri
 cana, uulgo Tripol
 in barbaria regia
 ciuitas.

Syrtis magna

Macomaca uilla	43 $\frac{1}{2}$	30	$\frac{1}{2}$	$\frac{1}{4}$
Aspis	43 $\frac{1}{2}$	30	$\frac{1}{2}$	$\frac{1}{4}$
Sacamaza uicus	43 $\frac{1}{2}$	30	$\frac{1}{2}$	$\frac{1}{4}$
Pyrgos Euphranta	44 $\frac{1}{2}$	29	$\frac{1}{2}$	$\frac{1}{4}$
Pharaxa uicus	44 $\frac{1}{2}$	29	$\frac{1}{2}$	$\frac{1}{4}$
Isporū uicus	45	29	$\frac{1}{2}$	$\frac{1}{4}$
Hippi extrema	46	29	$\frac{1}{2}$	$\frac{1}{4}$
Philani uilla	46 $\frac{1}{2}$	29	$\frac{1}{2}$	$\frac{1}{4}$
Sub hanc eiusdem nominis Aræ terminus				
Aphricæ sunt				
Oriente uerò latus terminatur post interior				
rem sinum Syrtis, inde linea uerlus meridiem				
ducta, iuxta Cyrenaicam usq; ad finem, Cuius				
situs	47	25		
Meridionale uerò latus terminatur linea, quæ				
expositos duos fines iungit iuxta Getuliam &				
deserta Libya				
Montes in prouincia insignes sunt Buxara, cuius				
pars orientalis gra. habet	28	27		
Et mons Audus	28 $\frac{1}{2}$	29 $\frac{1}{2}$		
Et Thambes mons, cuius limites habent				
partes	29 $\frac{1}{2}$	27 $\frac{1}{2}$ & 32	28	$\frac{1}{2}$
Ex quo fluit Rubricatus flu. & mōs, qui dicitur				
Cirna.	33	30		

Mesoreta uulgo.
 Zedicho uulgo.

 Nym ciuitat.
 Cabo de sorta.
 Ara Philenorum,
 duorum fratrum,
 dicuntur. Historia
 uide apud Vales
 rium lib. 5. & Sala
 lustiū in bello Lu
 guribino, hodie di
 citur portus de se
 bia.

A quo paludes inuicem contiguæ connectuntur: Et Hipponites palus, quæ grad. habet
 32 $\frac{3}{4}$ 32 $\frac{1}{2}$
 Et Sifara palus 33 31
 Et Mampfarus mons, cuius fines continent gradus 33 27 $\frac{1}{2}$ & 36 $\frac{1}{2}$ 26 $\frac{1}{4}$
 A quo Bagradas flu. decurrit
 Et qui uocat' Dios mons, uel Iouis 37 $\frac{1}{2}$ 31 $\frac{1}{4}$
 Et Vfaletus mons, cuius fines continent gradus 37 28 & 39 $\frac{1}{2}$ 26 $\frac{1}{2}$
 A quo fluit Triton amnis, & in ipso paludes Tritonis scilicet 38 $\frac{1}{2}$ 29 $\frac{3}{4}$
 Et Pallas palus 38 29 $\frac{1}{4}$
 Et quæ uocatur Libya palus 38 28 $\frac{1}{4}$
 Et Gillius mons 40 29 $\frac{1}{2}$
 Et Thizibi mons 41 $\frac{1}{4}$ 28
 Et Chuzambari mons, cuius fines habent partes 40 26 $\frac{1}{4}$ & 43 $\frac{1}{2}$ 26 $\frac{3}{4}$
 A quo fluit Cyniphus flu. & Cabe fons, cuius gradus sunt 45 $\frac{1}{4}$ 26 $\frac{1}{2}$
 Tenent autem occidentalia Aphricæ usq; ad mare Cirtesij & Nabatræ. Post hos uersus solis ortum Lontij. Et Numidiam, nouamq; provinciam, usq; Tambracem. Post Mideni, & qui iuxta Carthaginem sunt. Sub quibus Libyæ Phœnices. Post usq; paruum Syrtim Machyni. Et sub ipsam + Cinichij, qui magis ad ortum uergunt. Et usq; ad Cyniphum flu. Nigritimi. Et circa fluuium ipsum + Lotophagi. Postea ultra magnam Syrtim Samabyenij. Et deinde Nycprij. Quibus subiacent Eleones. Iterum autem Cirtesijs & Numidia australiores sub Audo monte sunt + Misulami. Sub quibus Nattabutæ. Post Sibes. Midenis aut Mædij. Sub quibus Musuni. Postea sub Thâmæ monte Saburbures. Sub quibus Haliardi & Sitaphius campus.
 A meridionali autem Libyphœnicū est Bacitis regio. Sub qua Zuta. Postea Cerophæi, & Mampfari, supra eiusdem nominis montē. Sub monte autem sunt Motuturij. Sub Machinis autē sunt Machyres. Post Gephes, post quos Mimaces. Et sub Vfalætū montem Vzala & principium Libyæ desertæ.
 Similiter autem sub Cinithijs sunt Sigiplofij. Post Achæmenes. Post Muturgures. Sub quibus Muchthufij. Sub Nigitimis autem sunt Astacures. Sub Lotophagis Eropcei. Postea Dolopes. Sub quibus Erebidæ. Sub Samabicijs autem sunt Damēsij. Post Nigbeni. Sub quibus Nycprij. Sub Nycprij autem & Elæonas Macæi Syrticæ. Et deserta Libya.
 Ciuitates uerò in prouincia mediterraneæ inter Ampsagam fluuium, & Thabracam ciuitatem sunt.
 Cirtesiorum quidem

+ Cinithios Tacitus, Ethites Plinius.
 + Ex loto arbore uisitant, cuius fructus adeo est dulcis, ut Homero testis, Ulyssis socijs patriæ obliuionem incusserit.
 + Misulanos Tacitus, Misulanos Plinius.

* Cirta Iulia	26 $\frac{1}{2}$	31 $\frac{1}{2}$
Mireum	26 $\frac{3}{4}$	30 $\frac{1}{2}$
Vaga	28	31 $\frac{1}{2}$
Lares	27	30 $\frac{1}{2}$
Apari	27	29 $\frac{1}{2}$
Azama	27	27 $\frac{1}{2}$
Numidiæ nouæ		
Cucua Colonia	28	31 $\frac{1}{4}$
Thunudronū Colonia	28	30 $\frac{1}{2}$
Aspucca	29	32 $\frac{1}{2}$
Simifchi	29	31 $\frac{1}{2}$
Thuburnica Colonia	30	32 $\frac{1}{2}$
Tucca	29	31 $\frac{1}{2}$
Thieba Colonia	29	30 $\frac{1}{2}$
Tubursica	29	30 $\frac{1}{2}$
Vcibi	30	29 $\frac{1}{2}$
Gausaphna	29 $\frac{1}{4}$	31 $\frac{1}{2}$
Lambæsa	29	30 $\frac{1}{2}$
Legio augusta tertia		
Thubutis	29	28 $\frac{1}{2}$
Bullaria	30	31 $\frac{1}{2}$
* Sicca ueneria	30	30 $\frac{1}{2}$
Allurus	30	30 $\frac{1}{2}$
Narangara	30	30 $\frac{1}{2}$
Thebelca	30	29 $\frac{1}{2}$
Thunufda	30	32 $\frac{1}{2}$
Madurus	32	31 $\frac{1}{2}$
Ammædara	32 $\frac{1}{2}$	30 $\frac{1}{2}$
Thanutada	32	29 $\frac{1}{2}$
Gazacupada	31 $\frac{1}{2}$	29 $\frac{1}{2}$
Gedne	31	28 $\frac{1}{2}$
Inter Thabracam autem ciuitatem & Bagradam flu.		
Canopisi	32 $\frac{1}{4}$	32 $\frac{1}{2}$
Melida	32 $\frac{3}{4}$	31 $\frac{1}{2}$
Vzan	33 $\frac{1}{4}$	31 $\frac{1}{2}$
Thisica	33 $\frac{1}{2}$	32 $\frac{1}{2}$
Cipipa	34	31 $\frac{1}{2}$
Theudali	33	31 $\frac{1}{2}$
Auitta	33	30 $\frac{1}{2}$
Tobros	34	30 $\frac{1}{2}$
Ilica	34	30 $\frac{1}{2}$
Tucca	34	29 $\frac{1}{2}$
Dabia	33	29 $\frac{1}{2}$
Bendina	34	29 $\frac{1}{2}$
Vazua	33	29 $\frac{1}{2}$
Nensa	34	28 $\frac{1}{2}$
Aquæ calidæ	33	28 $\frac{1}{2}$
Zigira	33	28 $\frac{1}{2}$
Thasia	33	27 $\frac{1}{2}$
Thunuba	33	27 $\frac{1}{2}$
Muste	33	27 $\frac{1}{2}$
Themisua	34	28 $\frac{1}{2}$
Zamamizon	34	28 $\frac{1}{2}$
Timica	34	27 $\frac{1}{2}$
Tuscubis	35	28 $\frac{1}{2}$

Constans hodie.
 Zama Salustij Floro & ceteris.
 Bule Procopij Bule regia Plinij.
 Medaurenfis Plinij.
 Inter

Inter Bagradam autem amnem & tritonem flu. sub Carthagine quidem

Maxula uetera	34 $\frac{1}{2}$	32 $\frac{1}{2}$
Vol	34 $\frac{1}{2}$	32 $\frac{1}{2}$
Thimisa	35	31
Cuina Colonia	35	31
* Vthina	34	31
Audira	34	30
Mediccara	35	31
Thuburbo	35	30
Tucma	35	30
Ballamenfa	34	30
Cerbica	36	30
Nuroli	34	26
Ticelia	34	29
Safura	36	29
Cilmæ	35	29
Vepillum	36	29
Thabba	35	28
Tichafa	36	28
Netata	36	27
Bunthum	36	23

Sub Adrumeto autem Ciuitate

Almæna	35 $\frac{1}{4}$	30 $\frac{1}{4}$
Vticna	35 $\frac{1}{4}$	32 $\frac{1}{4}$
Chrabafa	36	32
Turza	35 $\frac{1}{2}$	31 $\frac{1}{2}$
Vlizibira	36	31
Orbita	36	32
Vzita	36	32
Gifira	36	31 $\frac{1}{4}$
Zurmentum	37	31
Zalapa	36 $\frac{1}{2}$	31 $\frac{1}{2}$
Augustum	36	30
Leæ	36	30
Auidus	36	30
Vbata	36	29
Tifurus	36	28
* Thydrus	37	32
Vzecia	37 $\frac{1}{2}$	31 $\frac{1}{2}$
Setiensis	37 $\frac{1}{2}$	31 $\frac{1}{2}$
Lafice	37 $\frac{1}{2}$	31 $\frac{1}{2}$
Bizacina	37 $\frac{1}{2}$	30 $\frac{1}{2}$
Targarum	37 $\frac{1}{4}$	30 $\frac{1}{4}$
Kararus	37	30
Campfa	37	29 $\frac{1}{4}$
Putea	37 $\frac{1}{4}$	29 $\frac{1}{4}$
Caraga	38	29
Muruus	38	30
Zugar	38	30

Inter autem duas Syrtis Ciuitates hæ

Chuzis	39 $\frac{1}{2}$	30
Sumucis	40	30
Pifinda	41	31
Sabrata	41 $\frac{1}{4}$	30 $\frac{1}{4}$
Syddenis	41	31

Azuis	42 $\frac{1}{2}$	30 $\frac{1}{2}$
Gerifa	43	30
Iscina	43 $\frac{1}{2}$	30
Ammonis	42	30
Amuncla	42	30
Muste uicus	42	28
Butra	42	28
Tege	42	27
Durga	43	26
Sicapha	43	30
Vddita	43	28
Galybe	43	29
Thagulis	44 $\frac{1}{4}$	28

Insulæ nerò adiacent Aphricæ iuxta continentem hæ

Hidras insula	28	33
Calathe insula	31	33
Dracontinus insula	33 $\frac{1}{4}$	34 $\frac{1}{4}$
Ægimnus insula	31 $\frac{1}{4}$	33 $\frac{1}{4}$
Larunesiæ insulæ duæ	37	33
Lopadusa insula	39	33
Æthusa insula	39 $\frac{1}{2}$	33 $\frac{1}{2}$
Cercinna insula & ciuitas	39	32 $\frac{1}{4}$

Lotophagites insula, in qua ciuitates duæ

Gerrapolis	39 $\frac{1}{4}$	31 $\frac{1}{4}$
* Mininx ciuitas	39 $\frac{1}{2}$	31 $\frac{1}{2}$
Misynus insula	44	30
Pontia insula	45	30 $\frac{1}{4}$
Gaia insula	46	29

Pelagiæ uerò insulæ Aphricæ hæ sunt

* Cofsira insula & ciuitas	37 $\frac{1}{2}$	34 $\frac{1}{2}$
Glauconis insula & ciuitas	37 $\frac{1}{2}$	34 $\frac{1}{2}$
* Melite insula in qua ciuitas		
Melite	38 $\frac{1}{2}$	34 $\frac{1}{2}$
Et Chersonesos	38 $\frac{1}{2}$	34 $\frac{1}{2}$
Et Iunonis templum	39	34
Et Herculis templum	38 $\frac{1}{2}$	34 $\frac{1}{2}$

Syrenes fitus.

CAPVT IIII.

TABVLA III. APHRICAE.



CYRENAICA provincia definitur ab occasu quidem Syrtis magna, & Aphrica iuxta lineam, quæ à Philænis aris uersus meridiem est, usq; ad finem. Cuius situs continet

grad. 46 $\frac{1}{2}$ $\frac{1}{4}$ 29 usq; ad 47 25
 A septentrionibus Libyco pelago, iuxta littus quod est ab interiore sinu Syrtis usq; Darnidem ciuitatē. Cuius descriptio sic se habet

Gaulos & Galata Plinio.

Ægimurus Straboni.

alibi Cereana.

Mirmex dicitur Plinio, Meninxet Straboni.

Algerbo ciuitas, à qua uocantur bo-die insule del gerbo, seu los ebels bens.

alibi Glosyra, Corsura Straboni, Malta insula, qua donati sunt ab imperatore milites Rodij.

Iunora insula.

Corena uulgo, Pentapolis alio nomine dicitur, à quinque eius præclaris urbibus, Beronice, Arsinoe, Ptolomæide, Apollonia, Cyrene.

<i>Automala Straboni, Eflani uulgo.</i>	Post Phylæni uillam		
<i>Salinas uulgo.</i>	Automalax præsidium	47 $\frac{1}{2}$	29 $\frac{1}{2}$
	Drepanum promontorium	47 $\frac{1}{4}$	29 $\frac{1}{4}$
	Maritimæ stationes	47 $\frac{1}{2}$	29 $\frac{1}{2}$
<i>Zinayra uulgo.</i>	Diaroea portus	47 $\frac{1}{4}$	30
<i>Corcorella.</i>	Herculis turris	47 $\frac{1}{2}$	30 $\frac{1}{2}$
<i>Borion, Hyporegius, Hypon deinde dictum.</i>	Diacherfis præsidium	47 $\frac{1}{2}$	30 $\frac{1}{2}$
	Boreū promont. finis Sirtis	47 $\frac{1}{4}$	31 $\frac{1}{6}$
	Bryorum littus	47 $\frac{1}{2}$	31 $\frac{1}{4}$
	Pentapolis		
	* Berenice, quæ & Hesperides	47 $\frac{1}{2}$	31 $\frac{1}{2}$
	<i>Hesperu primò, Callimacho & Plinio, Barce Strab. & Herodoto, hodie uulgo Bernicho.</i>		
<i>Lethon.</i>	Lathonis flu. ostia	48 $\frac{1}{4}$	31 $\frac{1}{2}$
<i>Trochera uulgo.</i>	* Arcinoë, quæ & Theuchira	48 $\frac{1}{2}$	31 $\frac{1}{2}$
<i>Tolometa uulgo.</i>	* Ptolemas	49 $\frac{1}{2}$	31 $\frac{1}{6}$
<i>Zadra uulgo.</i>	Aurigda	49 $\frac{1}{2}$	31 $\frac{1}{2}$
	Aptuchi fanum	49 $\frac{1}{2}$	31 $\frac{1}{2}$
<i>Cabode raxatini.</i>	Phycus pmont. & Castellū	50	31 $\frac{1}{2}$
<i>Bonandria uulgo.</i>	* Apollonia	50 $\frac{1}{2}$	31 $\frac{1}{2}$
	Naufstathmos portus	50 $\frac{1}{2}$	31 $\frac{1}{2}$
	Erythron locus	50 $\frac{1}{2}$	31 $\frac{1}{2}$
	Cherfis uilla	50 $\frac{1}{2}$	31 $\frac{1}{2}$
	Zephyrium promont.	51	31 $\frac{1}{2}$
	Darnis	51 $\frac{1}{4}$	31 $\frac{1}{4}$
	Ab ortu uerò solis fines habet Marmaricæ partem iuxta extensam lineam à Darnide, uersus meridiem, usq; ad finem. Cuius situs		
		51 $\frac{1}{4}$	25
	A meridie deserta Libyæ iuxta lineam extensam, coniungentem duos terminos.		
	Habet autem prouincia montes qui appellantur Herculis harenæ, quorum medium gradus habet		
		48 $\frac{1}{2}$	29
	Et Velpos montes	47 $\frac{1}{2}$	29 $\frac{1}{2}$
	Et Boæcolicum montem	51	26 $\frac{1}{2}$
	Et Paludes marinas, & eam quæ à Lathone flu. diuertitur, cuius medium continet gradus	47 $\frac{1}{2}$	31 $\frac{1}{6}$
	Et paludem, quæ sub paliuro est, in qua Conchylum	52	31 $\frac{1}{6}$
	Tenent autem prouinciam sub Pentapoli quidem Barcitæ, ab orientali plaga hortorum Hesperidum, quibus magis etiam ad orientem Ararauceles. Sub hortis autem Hesperidum sunt Herculis cumuli arenosi. Et qui magis orientales sunt Asbetæ. Post iuxta Aphricam sub Velpis montibus Macatutæ. Et deinde Laganicorum specus. Magis autem orientales ipsi sunt Pîlli. Et deinde loca sunt ferarum plena. Et Silphiopha regio, nec non Libyæ deserta. Ciuitates mediterraneæ in prouincia hæ sunt		
	* Cyrene (Corena uulgo)	50	31 $\frac{1}{2}$
	Archile	50 $\frac{1}{2}$	31 $\frac{1}{4}$
	Chærecla	48 $\frac{1}{2}$	31
	Neapolis	49	31

Lethes dicitur, infernalis flu. poëta celebris, cuius aque gustus præteritorum efficit obliuionem.

Hortus Hesperidum antea mala proferebant, quæ per uigili draconem interemptio Hercules surripuit.

Battidas Silius nominat Cyreneses.

Artamis uicus	49 $\frac{1}{2}$	31 $\frac{1}{6}$
Zemythus	49 $\frac{1}{2}$	31 $\frac{1}{2}$
Barce	49 $\frac{1}{4}$	30 $\frac{1}{2}$
Rhaga	49 $\frac{1}{2}$	31
Celida	50	30
Hydra	50 $\frac{1}{2}$	30 $\frac{1}{2}$
Alibaca	49 $\frac{1}{6}$	30 $\frac{1}{6}$
Thintis.	50	30 $\frac{1}{4}$
Cænopolis	50 $\frac{1}{2}$	30 $\frac{1}{2}$
Phalacra	49 $\frac{1}{2}$	30 $\frac{1}{2}$
Marabina	48	30 $\frac{1}{4}$
Auritina	49 $\frac{1}{4}$	29 $\frac{1}{2}$
Acabis	50 $\frac{1}{2}$	29 $\frac{1}{2}$
Maranthis uicus	47 $\frac{1}{2}$	29 $\frac{1}{2}$
Andan oppidum	47 $\frac{1}{2}$	29
Echinus pagus	49 $\frac{1}{2}$	28 $\frac{1}{2}$
Philonis uicus	51	28 $\frac{1}{2}$
Arimantis oppidum	51	28 $\frac{1}{2}$
Insulæ autem penes regionem sunt		
Myrmex insula	48 $\frac{1}{2}$	31 $\frac{1}{2}$
Læa seu ueneris insula	50 $\frac{1}{6}$	31 $\frac{1}{2}$

Aropus postea dicitur.

Marmaricæ Libyæ & ÆGYPTI TOTIUS circumscripção. CAPUT V.

TABVLA III. AFRICAE.



MARMARICA cū Ægypto terminatur ab occasu Cyrenaica, iuxta lineam, quæ extenditur per Darnidem ciuitatē, & parte interioris Libyæ sub eodē meridiano, usq; finem, cuius situs 51 $\frac{1}{4}$ 25

A septentrionibus uerò Ægyptiaco pelago iuxta littoris descriptionem hanc.

Marmaricæ Nomi

Axylis uilla	51 $\frac{1}{2}$	31 $\frac{1}{4}$
* Chersonesus magna	52	31 $\frac{1}{2}$
Phthia portus	52 $\frac{1}{2}$	31 $\frac{1}{4}$
Paliurus	52 $\frac{1}{4}$	31 $\frac{1}{4}$
Batrachus portus	52 $\frac{1}{2}$	31 $\frac{1}{4}$
Petræ paruæ portus	52 $\frac{1}{2}$	31 $\frac{1}{4}$
Antipyrgus	53 $\frac{1}{2}$	31 $\frac{1}{4}$
Scythranus portus	53 $\frac{1}{2}$	31 $\frac{1}{6}$
Cataonium promont.	53 $\frac{1}{2}$	31 $\frac{1}{4}$
Ardanis promontorium	54	31 $\frac{1}{6}$
Petræ magnæ portus	54 $\frac{1}{6}$	31 $\frac{1}{6}$
Libyæ Nomi littus		
Panormus portus	54 $\frac{1}{2}$	31 $\frac{1}{6}$
Cathabathmos magnus	54 $\frac{1}{2}$	31 $\frac{1}{4}$
Æncisphyra portus	55	31 $\frac{1}{6}$

Selinis

Marmarica appellatur, hanc etiam Barcha, ab Alexandria usq; Cyreni, aspera regio in Ægypto ciuitates et oppida insignia trauss. milia suffragat. Dicitur Diod. Siculus, Plinius et alii.

noque, præfectura seu prouincia dicitur.

Cabo de raxatini, Plynus dicitur boni.

Meneleus appellatus.

Tetrapyrgia portus boni, Lucio uulgo.

Ardaneres. Hic ad Creta præmilitaria.

Nesiphia

Zygris uilla	55 $\frac{1}{4}$	31 $\frac{1}{2}$
Chetæa uilla	55 $\frac{1}{2}$	31 $\frac{1}{2}$
Zagylis uilla	55 $\frac{1}{2}$ $\frac{1}{4}$	31 $\frac{1}{2}$
Seinis portus	56	31 $\frac{1}{2}$
Trifarchi uilla	56 $\frac{1}{3}$	31 $\frac{1}{2}$
Apis	56 $\frac{1}{3}$	31 $\frac{1}{2}$
* Parætonium	57	31 $\frac{1}{2}$
Pythis extrema	57 $\frac{1}{2}$	31 $\frac{1}{2}$
Greafgony seu Vetulæ portus	57 $\frac{1}{3}$	31 $\frac{1}{2}$
Callij promont.	57 $\frac{1}{2}$	31 $\frac{1}{2}$
Zygis portus	57 $\frac{1}{3}$	31 $\frac{1}{2}$
Leuce acie, uel Albū littus	57 $\frac{1}{2}$ $\frac{1}{3}$	31 $\frac{1}{2}$
Hermæa extrema	58	31 $\frac{1}{2}$
Phœnicis portus	58 $\frac{1}{3}$	31 $\frac{1}{2}$
Antiphra uilla	58 $\frac{1}{3}$	31 $\frac{1}{2}$
Derris extrema	58 $\frac{1}{2}$ $\frac{1}{3}$	31 $\frac{1}{2}$
Leucaspis portus	59	31 $\frac{1}{2}$
Glaucum promont.	59 $\frac{1}{2}$	31 $\frac{1}{2}$
Mareoti Nomi littora		
Chymo uicus	59 $\frac{1}{2}$	31 $\frac{1}{2}$
Plinthine	59 $\frac{1}{2}$ $\frac{1}{4}$	31 $\frac{1}{2}$
Cherfonesus parua portus	60	31 $\frac{1}{2}$
Totius Ægypti Metropolis		
* Alexandria (No hebrais)	60 $\frac{1}{2}$	31
Menelai Metropolis		
Canobos (Canopus alij)	60 $\frac{1}{2}$ $\frac{1}{4}$	31 $\frac{1}{2}$
Nili ostia Septem		
Heracleoticum ostium	60 $\frac{1}{2}$ $\frac{1}{3}$ $\frac{1}{2}$	31 $\frac{1}{2}$
Bolbitinum ostium	61 $\frac{1}{4}$	31 $\frac{1}{2}$
Sebennyticum ostium	61 $\frac{1}{2}$	31 $\frac{1}{2}$
Pineptimi pseudostomū	61 $\frac{1}{2}$ $\frac{1}{4}$	31 $\frac{1}{2}$
Diolcos pseudostomū	62 $\frac{1}{2}$	31 $\frac{1}{2}$
Pathmeticum ostium	62 $\frac{1}{2}$	31 $\frac{1}{2}$
Mendesium ostium	62 $\frac{1}{2}$ $\frac{1}{4}$	31 $\frac{1}{2}$
Taniticum ostium	63	31 $\frac{1}{2}$
Pelusiaticum ostium	63 $\frac{1}{4}$	31 $\frac{1}{2}$
Pelusium ciuitas	63 $\frac{1}{3}$	31 $\frac{1}{2}$
Gerrum terminus (Gerra)	63 $\frac{1}{2}$ $\frac{1}{2}$	31 $\frac{1}{2}$
Calsiotidis		
Calsium	63 $\frac{1}{2}$ $\frac{1}{4}$	31 $\frac{1}{2}$
Eruptio Sirbonidis paludis	63 $\frac{1}{2}$ $\frac{1}{3}$	31 $\frac{1}{2}$ $\frac{1}{2}$
+ Ostracine (stragioni uulgo)	64 $\frac{1}{4}$	31 $\frac{1}{2}$ $\frac{1}{3}$
Rhinnocorura	64 $\frac{1}{3}$	31 $\frac{1}{2}$ $\frac{1}{3}$
Anthedon	64 $\frac{1}{2}$ $\frac{1}{3}$	31 $\frac{1}{2}$
Ab oriente terminatur parte ludææ, quæ est ab Anthedone ciuitate usq; finem, cuius situs		
	64 $\frac{1}{4}$	30 $\frac{1}{3}$
Et inde Arabia Petræa usq; ad Heroum urbem interioris partis sinus Arabici, cuius situs		
	63 $\frac{1}{2}$	29 $\frac{1}{2}$ $\frac{1}{3}$
Et parte Arabici sinus iuxta littoris descriptionem hanc. Post interiorum sinum præfatum, qui gradus habet		
	63 $\frac{1}{2}$	29 $\frac{1}{2}$ $\frac{1}{3}$
Arlinoe	63 $\frac{1}{3}$	29 $\frac{1}{2}$
Clyfma præsidium	63 $\frac{1}{3}$	28 $\frac{1}{2}$ $\frac{1}{3}$
Drepanum promontoriū	64	27 $\frac{1}{2}$ $\frac{1}{3}$

* Misiformus	64 $\frac{1}{2}$	27 $\frac{1}{4}$
Philoteris portus	64 $\frac{1}{4}$	26 $\frac{1}{2}$ $\frac{1}{4}$
Aias mons	64 $\frac{1}{2}$	26 $\frac{1}{2}$
Leucos, hoc est Albus portus	64 $\frac{1}{2}$	26
Acabe mons	64 $\frac{1}{2}$	25 $\frac{1}{2}$ $\frac{1}{4}$
Nechesia	64 $\frac{1}{2}$	25 $\frac{1}{2}$ $\frac{1}{4}$
Smaragdus mons	64 $\frac{1}{2}$	25
Lepte extrema	64 $\frac{1}{2}$	24 $\frac{1}{3}$
* Berenice	64 $\frac{1}{2}$	23 $\frac{1}{2}$ $\frac{1}{4}$
Pentadactylum mons	64 $\frac{1}{2}$ $\frac{1}{4}$	23 $\frac{1}{2}$
Bazium promontorium	65	23
A meridie autem definitur linea inde extensa usq; ad præfatum finem in Libya interiori, cui lineæ adiacet Æthiopia, quæ est post Ægyptum. Montes autem in prouincia insignes sunt Bascifæ		
Quorum medium	52 $\frac{1}{3}$	30
Et Anagombri montes	54	27 $\frac{1}{2}$ $\frac{1}{4}$
Et Asiphus mons	55	30 $\frac{1}{2}$ $\frac{1}{4}$
Et Aspis mons	57 $\frac{1}{2}$	30 $\frac{1}{2}$ $\frac{1}{4}$
Et Ogdamus mons	58	29 $\frac{1}{2}$ $\frac{1}{4}$
Et Tinodes mons	58 $\frac{1}{2}$	26 $\frac{1}{2}$ $\frac{1}{4}$
Et Azar mōs cuius fines	51 $\frac{1}{2}$ 23 $\frac{1}{2}$ & 53 23 $\frac{1}{2}$	
Et Libici montes ob occidentali plaga Nili amnis, quorū fines	61 29 & 60 $\frac{1}{2}$ 23 $\frac{1}{2}$	
Paludes autem hæc sunt		
Cleartis palus	52	26 $\frac{1}{3}$
Et Lacci palua	55 $\frac{1}{2}$	26 $\frac{1}{3}$
Et Lycomedis palus	57	24
Et Solis fons	58 $\frac{1}{4}$	28
Et Maria palus (Arapotes)	60 $\frac{1}{4}$	30 $\frac{1}{2}$ $\frac{1}{3}$
Et Meridis lacus	60 $\frac{1}{3}$	29 $\frac{1}{3}$
Et Sirbonis palus	64 $\frac{1}{4}$	31
Tenent autem plagam maxime septentrionalem Marmaricæ Nomi Libyarchæ, & Anritæ, & Bassachitæ. Sub quibus Apotimatae. Postea qui etiam ijs australiores sunt, Augilæ, quorum situs		
	52 $\frac{1}{2}$	28
Post quos Nafamones, & Bacatae. Postea Augichisæ, & Tapanitæ. Post quos Sentites & Obislae. Postea Æzari		
Libyæ autem Nomi, quæ supra mare sunt, colunt Zygritæ, & Chattani, & Ziges, Meridionalia uero Buzes, & Ogdæmi. Post quos Adymachidæ. Postea Hammoniaca regio, cuius situs		
	55 $\frac{1}{2}$	28
Post Anagombri. Post Iobanchi, & Ruaditæ. Mareoti uero pars, quæ mari imminet Tenia dicitur. Interiora autem tenent Gonia tæ & Profoditæ. Post quos Scithiaca regio, cuius situs		
	60 $\frac{1}{3}$	30 $\frac{1}{2}$
Et post Mastitæ. His etiam australiora incolunt Nitriotæ, & Oasitæ, quorum situs		
	59 $\frac{1}{2}$	29 $\frac{1}{2}$
Post quos Libyægyptij iuxta autem totum australe latus Marmaricæ,		

Philoteris Pompeio, Acum Plinio est ciuitas in eo portu celebris.

Chosair portus.

Mareotis. Muriacem & Myrtidem dicitur esse apud peliæ intermouent uias.

Augillarum scemine, nocte qua habent omnium cotu proficiuntur, exinde pulcherrime maxime ieruat; aut horuotus Meia & delinus.

Ab Ammonis oraculo sic dicitur, quod nunc no uult, Cancarron de dila homa.

moniam alij, Strabo.

Alba, Strabo.

Cyniffima, Plinius.

Totius Ægypti Metropolis.

Heracleoticum ostium.

Strabo.

Plinio & Pompeio.

est mens, casij tem, Pompeij se paludum.

Ab oriente terminatur parte ludææ, quæ est ab Anthedone ciuitate usq; finem, cuius situs.

post dicitur.

Andropolites Nomus & Metropolis

Andron, hoc est uirorū ciuitas 61 $\frac{1}{2}$ 30 $\frac{1}{2}$

Latopolites Nomus & Metropolis

Latone ciuitas mediterranea 61 $\frac{1}{2}$ 30 $\frac{1}{2}$

Inter autem magnum fluium & Taly fluium ab ortu eiusdem magni fluij

Metelites nomos & metropolis (Meteli) 61 31

Inter uerò magnum fluium & Phermuthiacū amnem ciuitates hæ sunt

Phthenoti Nomos & Metropolis

Butos 61 $\frac{1}{2}$ 30 $\frac{1}{2}$ $\frac{1}{4}$

Cabasites Nomus & Metropolis

Cabasa 61 $\frac{1}{2}$ 30 $\frac{1}{2}$

Saites Nomus & Metropolis

Sais 61 $\frac{1}{2}$ 30 $\frac{1}{2}$ $\frac{1}{15}$

Et apud magnum fluium ab occasu

Naucratis ciuitas 61 $\frac{1}{4}$ 30 $\frac{1}{2}$

Profopites Nomus & Metropolis

Ab ortu solis iuxta magnum fluium

Nicy 61 $\frac{1}{2}$ 30 $\frac{1}{2}$

Inter Phermuthiacum & Athribiticū amnes Sebennites inferior locus & Metropolis ipso-

rum

Pachnamunis 61 $\frac{3}{4}$ 31

Xoites Nomus & Metropolis

Xois 61 $\frac{3}{4}$ 30 $\frac{1}{2}$ $\frac{1}{4}$

Phthemphuthi Nomus & Metropolis

Taua 61 $\frac{3}{4}$ 30 $\frac{1}{2}$ $\frac{1}{12}$

Inter Athribiticum & Busiriticum amnes

Onuphites Nomus & Metropolis

Onuphis 62 $\frac{1}{12}$ 30 $\frac{3}{4}$

Athribites Nomus & Metropolis

Athribis 62 30 $\frac{1}{2}$

Mendefius Nomus & metropolis

Thmuis 62 $\frac{1}{3}$ 30 $\frac{1}{2}$ $\frac{1}{3}$

Sebennytes superior locus & Metropolis

Sebennytus 62 $\frac{1}{3}$ 30 $\frac{1}{3}$

Busirites Nomus & Metropolis

Busiris 62 $\frac{1}{2}$ 30 $\frac{1}{4}$

Leontopolites Nomus & Metropolis

Leonum ciuitas 62 $\frac{1}{4}$ 30 $\frac{1}{2}$ $\frac{1}{12}$

Inter Busiriticum autē & Bubasticum amnes

Neut Nomus & metropolis

Panephytis 62 $\frac{2}{3}$ 31 $\frac{1}{12}$

Ægypti situs

Tanites Nomus & Metropolis

Tanis (Heb. Zoan, Psal. 75.) 62 $\frac{1}{2}$ $\frac{1}{4}$ 30 $\frac{1}{2}$ $\frac{1}{3}$

Pharbæites Nomus & Metropolis

Pharbæthus 62 $\frac{1}{2}$ $\frac{1}{4}$ 30 $\frac{1}{2}$

Ab orientali parte Bubastiæ fluij

Sethroites Nomus & Metropolis

Herculis parua urbs 63 $\frac{1}{3}$ 31

Arabia Nomus & Metropolis

Phacusa 63 $\frac{1}{2}$ 30 $\frac{1}{2}$ $\frac{1}{3}$

Bubastites Nomus & Metropolis

Bubastus 63 $\frac{1}{12}$ 30 $\frac{3}{4}$

Heliopolites Nomus & Metropolis

Onij 62 $\frac{1}{2}$ 30 $\frac{1}{2}$
Roma esse ubi iudei ab accolis bonis latrem didicerunt, ubi Christus cum parentibus exul fuit.

Et in finibus Arabia & Aphroditi ciuitates

Babylon (Babulis) 62 6 30

Heliopolis (Bethsemes, domus solis) 62 $\frac{1}{2}$ 29 $\frac{1}{2}$

Heroum ciuitas (posidium) 63 $\frac{1}{2}$ 29 $\frac{1}{2}$

Per hanc & Babylonem ciuitatem amnis Tra-

ianus fluit. Quæ autem magno Delta & infe-

riori regioni Australiora sunt Heptanomi uo-

cantur. Et est primus Nomus Memphites &

Metropolis ab occasu fluij

* Memphis 61 $\frac{1}{2}$ $\frac{1}{3}$ 29 $\frac{1}{2}$ $\frac{1}{3}$

Similiter ab occasu flu. mediterranea ciuitas

Acathorum 61 $\frac{3}{4}$ 29 $\frac{3}{4}$

Posteà iuxta eam partem, qua scinditur fluius

insulam faciens Heracleopolitem nomum

Et insula

Nili ciuitas mediterranea 62 29 $\frac{1}{2}$

Et Metropolis apud occidentalem partem flu.

Hercutis ciuitas magna 61 $\frac{1}{2}$ $\frac{1}{3}$ 29 $\frac{1}{6}$

Ab occasu uerò insulæ

Arfinoites Nomus & Metropolis

Mediterranea Arfione 61 $\frac{3}{4}$ 29 $\frac{1}{2}$

Et portus Ptolemais 61 $\frac{3}{4}$ 29 $\frac{1}{2}$

Ab orientali parte insulæ

Aphrodito polites Nomus & Metropolis

Eiusdē nois Aphrodipolis 62 $\frac{1}{4}$ 29 $\frac{3}{4}$

Posteà similiter ab orientali parte insulæ

Angyrorum ciuitas 62 $\frac{1}{3}$ 29 $\frac{1}{3}$

Conueniunt autem fluij, qui insulam faciunt

iuxta situm 62 28 $\frac{1}{2}$ $\frac{1}{4}$

Coniungitur autem fluius ab occasu Nomus

Oxyrynchites & Metropolis mediterranea

Oxyrynchos 61 $\frac{3}{4}$ 28 $\frac{1}{2}$ $\frac{1}{3}$

Posteà similiter Nomus Cynopolites &

Metropolis ab occasu fluij

Co 61 $\frac{1}{2}$ $\frac{1}{3}$ 28 $\frac{3}{4}$

Cui opponitur in insula

Cynon uel Canum ciuitas 62 $\frac{1}{2}$ 28 $\frac{1}{2}$

Et deinde ab orientali parte fluij

Acoris 62 28 $\frac{1}{2}$

Et mediterranea

Alabastrorum ciuitas 62 $\frac{1}{2}$ 28 $\frac{1}{3}$

Posteà Hermopolites Nomus & metropolis

ab occasu fluij mediterranea

Hermetis uel Mercurij ciuitas

magna 61 $\frac{3}{4}$ 28 $\frac{3}{4}$ $\frac{1}{12}$

Et ab occasu flu. adiacent custo-

diæ 61 $\frac{1}{2}$ $\frac{1}{3}$ 28 $\frac{1}{4}$

Ab orientali autem parte fluij Nomos

Antinectes & in ipso metropolis

+ Antinoi ciuitas 62 $\frac{1}{12}$ 28 $\frac{1}{6}$

Cui Nomi ascribuntur Asitæ duæ

peruic hodie no-
bis ciuitas sine
muri.

Meteli fluius.

Meteli olim cul-
trix.

Nicy uelut Stra-
boni, hodie Euoa
ciuitas dicitur.

Tempus uocat
Fluius.

Ilarem araneum
celebrant.

Ferè Hircus ab
ibi colebatur.

Leontopolis.

Hic fuit prima
Theodotiarum capti-
uitas, qua per ma-
triducam ducem Mo-
se sunt erepti: Ta-
phis & Taphis
dicitur: fuit erat
in terra Hiesen,
sed nunc destructa
est, ut tradit Bro-
cardus monachus.

Fisus, hodie
Axiath.

Alcayrū sive Cey-
ro uocant: uasphila
ma urbs, que Sul-
tani erat regia: nūc
sub Turca est &
interpretatur Can-
hera, id est munitione.

Noph & Migdol
Hebreis, hodie
Messer, Extant tā-
tum pyramides ad
occidentalem ripā
Nili e regione ferè
Cayri.

Crocodylorum ci-
uitas, quod ibi ma-
ximè colebantur.

Veneris ciuitas.

Oxyrynchos pis-
cis ibi colebatur.

hic ciuitas.

Cytopolis.

Hermopolis.

Custodia Hermo-
politana, hodie Be-
uisuaf, laudatissi-
mi lini ferax.
+ Antioi hodie ci-
uitas sup Nilo ad
Asiam: & iuxta
eam Barabab.

Que autem adhuc australiora Heptanomis sunt uocantur Thebais, & loca superiora.

Sunt & hic ab occasu quidem fluuij Liccopolites Nomus, & Metropolis mediterranea

Luporum ciuitas 61 $\frac{1}{2}$ $\frac{1}{4}$ 28

Hypselites Nomus, & Metropolis

Hypsele 62 27 $\frac{1}{2}$ $\frac{1}{3}$

Aphroditopolites Nomus & Metropolis mediterranea

Crocodylorum ciuitas 61 $\frac{2}{3}$ 27 $\frac{1}{3}$

Thinites Nomus & Metropolis

* Ptolemæis Hermij 61 $\frac{1}{2}$ $\frac{1}{3}$ 27 $\frac{2}{3}$

Posteà ciuitas mediterranea ab occasu fluuij

Abydus 61 $\frac{1}{3}$ 25 $\frac{1}{2}$ $\frac{1}{3}$

Diospolites Nomus & Metropolis superiorum locorum

Dios, hoc est Iouis ciuitas parua, 61 $\frac{1}{2}$ $\frac{1}{3}$ 26 $\frac{1}{3}$

Tentyrites Nomus & Metropolis

Tentyra 61 $\frac{1}{2}$ $\frac{1}{3}$ 26 $\frac{1}{2}$

Et uicinis mediterraneus

Pampanis 61 $\frac{1}{2}$ 25 $\frac{1}{2}$ $\frac{1}{4}$

Posteà Memnon & mediterraneus uicus

Tathyris 61 $\frac{1}{2}$ 25 $\frac{1}{2}$

Hermonthites Nomus & Metropolis

Hermonthis 61 $\frac{1}{2}$ $\frac{1}{3}$ 25 $\frac{1}{3}$

Et deinde Latorū ciuitas 61 $\frac{1}{2}$ $\frac{1}{4}$ 25

Apollinis ciuitas magna 61 $\frac{1}{2}$ $\frac{1}{3}$ 24 $\frac{2}{3}$

Posteà uicus mediterraneus

Phthontis 61 $\frac{2}{3}$ 24 $\frac{2}{3}$

Et insula Elephantina 61 $\frac{1}{2}$ 23 $\frac{1}{2}$ $\frac{1}{12}$

Ab orientali autem parte fluuij Antæopolites Nomus & Metropolis

Antæi mediterranea 62 $\frac{1}{3}$ 27 $\frac{2}{3}$

Et deinde Passalus 62 $\frac{1}{6}$ 27 $\frac{1}{2}$

Panopolites Nomus & Metropolis

Panorum ciuitas 62 27 $\frac{1}{3}$ $\frac{1}{3}$

Posteà Lepidotorū ciuitas 62 26 $\frac{1}{2}$ $\frac{1}{3}$

Posteà Chenoboscia 62 26 $\frac{1}{2}$ $\frac{1}{3}$

Posteà Noua ciuitas 62 $\frac{1}{6}$ 26 $\frac{1}{3}$

Coptites Nomus & Metropolis mediterranea

Coptos ciuitas 62 $\frac{1}{2}$ 26 $\frac{1}{6}$

Posteà Apollinis ciuitas parua 62 $\frac{1}{2}$ 25 $\frac{1}{2}$ $\frac{1}{12}$

Thebarum, Nomus & Metropolis

* Dios uel Iouis ciuitas magna 62 25 $\frac{1}{2}$

Posteà Taphium 62 25 $\frac{1}{3}$

Posteà Chnubis 62 25

Posteà Elithya, hoc est

Lucinæ ciuitas 62 $\frac{1}{2}$ $\frac{1}{12}$ 24 $\frac{1}{2}$ $\frac{1}{12}$

Posteà Toi mediterranea 62 $\frac{1}{4}$ 24 $\frac{1}{3}$

Posteà Ombi 62 24 $\frac{1}{12}$

* Posteà Syene 62 23 $\frac{1}{2}$ $\frac{1}{3}$

Posteà Dodecascheni, à cuius orientali parte sunt Arabes dicti Adæi, in quibus ab orientali parte fluuij, post Cataractam parua cuius situs

61 $\frac{1}{2}$ $\frac{1}{3}$ 23 $\frac{1}{2}$ $\frac{1}{4}$

Lycopolis. iuxta est hodie Munia pulcherrima ciuitas.

Memnonis regia olim, hodie parua.

Crocodylorum inimici, quos tamē re liqui Aegyptij uenerantur.

Latopolis.

Festa Antonio.

Panopolis.

Emporū Aegypti & Aethiopiae.

Thebe. cētum partium urbs Home ro & luuernali, Hebreis On siue Ouē alij Diospolis. Diosorus Solis urbem ab Aegyptijs appellari tradit, Busiris à conditore prius nominata. Scuenchthebraicē, Afna, quod signifi cat illustre.

Hyera, hoc est, Sacra Sycaminus 61 $\frac{1}{2}$ $\frac{1}{4}$ 23 $\frac{1}{3}$

Philæ 61 $\frac{1}{3}$ 23 $\frac{1}{12}$

Metacompso (racompson Pli. 61 $\frac{1}{2}$ 23 $\frac{1}{12}$

Cōtra hāc ab occasu flu. Pselcis 61 $\frac{1}{2}$ 23 $\frac{1}{12}$

Insulæ autem Libyæ & Aegypto adiacētes in Aegypto pelago

Aedonis insula 52 $\frac{2}{3}$ 31 $\frac{1}{3}$

Tyndarij scopuli tres 55 $\frac{1}{2}$ $\frac{1}{3}$ 31 $\frac{1}{3}$

Aenesippa insula 56 $\frac{1}{2}$ $\frac{1}{3}$ 31 $\frac{1}{3}$

Phocusæ insulæ duæ 56 $\frac{1}{2}$ $\frac{1}{3}$ 31 $\frac{1}{3}$

Pedonia insula 58 $\frac{1}{2}$ 31 $\frac{1}{3}$

Didymæ insulæ duæ 60 $\frac{1}{3}$ 31 $\frac{1}{6}$

Pharos insula 60 $\frac{1}{3}$ 31 $\frac{1}{6}$

In Arabico sinu insulæ hæc

Saspirene insula 64 $\frac{1}{2}$ $\frac{1}{3}$ 28

Aphroditis insula, hoc est Veneris 65 $\frac{1}{4}$ 25

Agathonis insula 65 $\frac{1}{4}$ 23 $\frac{1}{3}$

Gandaceregina, inquit Strabo, huius loci usque Hieron imper. ait, cuius eunuchus Hieron solymam uenit a philippo est baptizatus, A.C. 10.

Ensisippa Strab.

sidonia Straboni.

phara nunc.

Aphrodisia, que est Colus.

Interioris Libyæ

SITVS.

CAPVT VI.

TABVLA IIII. APHRICAE.



LIBYA interior definitur à septentrionibus duabus Mauritanij, & Aphrica, atq; Cyrenai ca, iuxta expositas ipsarum meridionales lineas.

Ab ortu uerò solis parte Marmaricæ iuxta meridianum Dardaneæ ciuitatis, usq; expositū Marmaricæ finē, ac etiā Aethiopia, quæ sub Aegypto est, ex eodē meridiano usq; ad finem, cuius situs 51 $\frac{1}{4}$ 3 $\frac{1}{2}$

A meridie autem interiori Aethiopia, in qua Agisymba est regio, iuxta lineā, quæ est à prædicto fine, usq; ad eum, qui est secundum Hesperium & magnū sinū nuncupatum exterioris pelagi secessum, cuius situs 14 $\frac{1}{4}$ 5

Ab occasu terminatur occidentali oceano à præfato sinu usq; Tingitanes Mauritanicæ finē, cuius littorea sic se habent cum parte Tingitanicæ Mauritanicæ, cuius situs sic se habet.

Subi flu. ostia	9	25
Salathi flu. ostia	9	22
Salathos ciuitas	9	22
Chusari flu. ostia	10	21
Gānaria extrema	9	20
Ophiodi flu. ostia	10	20
Begazi ciuitas	11	19
Nuij flu. ostia	10	18
Saluentia extrema	9	17
Massæ flu. ostia	10	16
Iarzitha ciuitas	10	15

Daradi

Africa tota Græcis dicta est Libya, inquit Plinius, cuius hæc interior est.

Coscanum Plin.

Caput alboni Masata.

Darad.
Magnus portus, &
habitu Maris
libi.

Caput uride, cæbo
verdo, Actiopsibus
Bisiter, excolis
Mandragæ dicitur
referre Albertus
in Descriptio: post
quod est Regnum
Gentis Cadema
sto.

Daradi flu. ostia	10	15
Magnus portus	10	14
Babiba ciuitas	10 $\frac{1}{2}$	13
Arfinarium promont.	8	12
Ryffadium promont.	8 $\frac{1}{2}$	11 $\frac{1}{2}$
Postea in sinu Hesperio		
Stachiris flu. ostia	9 $\frac{1}{2}$	11
Perphosius portus	11	10 $\frac{1}{2}$
Catharum promont.	12 $\frac{1}{2}$	9 $\frac{1}{2}$
Nix flu. ostia	13	9
Hespericeras, seu Cornu extrema	13	8
Malsitholi flu. ostia	14	6 $\frac{2}{3}$
Hypodromus Æthiopiæ	14	5 $\frac{1}{2}$
Mōtes autem in hac Libya insignes sunt Man drus mons, à quo fluunt, qui à Salatho fluuio usq; Massam amnem excurrunt, cuius montis medium continet 14 19		
Et qui appellatur Sagapola mōs, à quo Subos amnis fluit, cuius medium cōtinet 13 22		
Et Ryffadius mōs à quo fluit Stachir flu. faciēs iuxta ipsum Cloniam paludem, cuius medium continet partes 17 11		
Et mons, qui deorū Currus appellatur, ex quo Malsitholus fluuius excurrit 19 5		
Et Caphas mons ex quo Daradus fluuius labi tur, cuius mediū cōtinet gradus 17 10		
Et mons qui uocatur Vsfargala, à quo defluit Ba gradas amnis, cuius mediū 31 $\frac{1}{2}$ 20 $\frac{1}{3}$		
Hic per Aphricam delatus in mare exit, iuxta situm 34 32 $\frac{2}{3}$		
Et mons Girgiris, à quo Cyniphus flu. labitur originem habet iuxta duos si tus 40 21 & 45 21		
Adunatio autē duorū situū 42 25		
Et mons, qui dicitur Thala, cuius medium con tinet 38 10		
Et Garamantica uallis mōs 50 10		
Et Arualtes mons 33 3		
Et Arangas mons 47 $\frac{1}{2}$ 1 $\frac{1}{2}$		
In mediterranea uerò fluunt amnes maximi, nē pe Gir, coniungens Vsfargalam montem, & ual lem Garamanticam, à quo diuertens amnis cō tinet secundum situm 42 16		
Qui paludes facit Chelonidas, quarum me dium 49 20		
Et qui deficit, & ut aiunt terra absorbtus alium educit flu. Cuius terminus occidentalis habet gradus 46 16		
Orientalis autem pars fluuij Nubam paludem facit, cuius situs 50 15		
Et Nigir fluuius iungens & ipse Mandrum & Thala montes. Facit autem & hic Nigritem paludem, cuius situs 15 18		
Et ad septentriones diuertigia bina constituit ad Sagapola scilicet & Vsfargala montes. Ad ortum autē diuertigium unum supra paludem		

Libyem, cuius situs 35 16 $\frac{1}{2}$
Ad meridiem autem diuertigium unum
supra Daradon fluuium, iuxta duos situs
21 17 & 21 11 $\frac{1}{2}$
Subiacet autem Mauritanij's Getulia
Aphricæ uerò & Cyrenaicæ, deserta Libyæ
Maxime uerò gentes Libyam incolunt Gara
mantes + nempe qui protenduntur à Bagra
dæ fluuij fontibus usq; ad Nubam paludem.
Et Melano Getuli, qui tenent quæcunq; in
teriacent inter Sagapolam montem & Vsfar
gala.
Præterea Pyrrhæorum Æthiopum genus,
qui magis ad austrum tendunt, q̄ Gir fluuius.
Et Nigritarum Æthiopum gens, qui magis
Septentrionales sunt Nigrite amne.
Et Daradorum populi, qui tenent, quæ supra
mari sunt eiusdem fluuij nomine.
Et Perorsorum genus, qui procul à mari magis
orientales sunt, q̄ mons, qui Deorum currus ap
pellatur.
Et Odrangidorum Æthiopum, qui tenent quic
quid iacet inter Capham & Thala mōtes.
Et Mimacorum, qui sub ipso Thala monte
sunt. Et Nuborum qui tenent occidenta
lia uallis Garamanticæ montis. Et Derbin
corum, qui magis ab occasum uergunt, q̄ Aran
ga mons.
Minores deinde gentes tenent, quæ supra ma
re sunt post Getuliam + Autolata, & Siran
gæ, & Mausoli, usq; ad Mandrum montem.
Postea ad eundem & Rabij, & Malcoæ, &
Mandori, usq; Daradas. Post quos Sophu
cæi. Et sub Ryffadio monte Leucæthiopes.
Inter quos & Pyrrorsos, Pyrrus extēditur cam
pus. Postea Sagapola monte magis septen
trionales sunt Phorusij. Vsfargala uerò monte
magis septentrionales sunt Natembes. Girgis
ri autem monte Lynxamata, & Samamycij.
Et inter Mandrum Montem, & Sagapola,
Salthi, & Daphnitæ, & Zamazij, & Aroncæ.
& Ceciani, usq; Nigrites Æthiopes sunt. Sub
Vsfargala uerò monte Suburpores. Sub Gir
giri uerò monte quasi ad Garamantes Mācoi,
& Dauchisæ, & Calitæ, usq; ad Nuba paludem.
Postea Daradis magis orientales sunt Ma
churebi. Sophuccis autem Soluencij. lis anti
coli sunt & Pharufij, & Churitæ, & Stachis
ræ, usq; ad Capham montem. Inter quem mon
tem & deorum currum tenent Orphes. Sub
quibus Tarualtæ, & Matites, & Africerones
gens magna.
Rursus Odrangidis australiores sunt Acha
niæ. Et Mimacibus Gongalæ. Post quos Na
nosbes. Postea Nabathræ usq; Arualtum
montem. Inter autem Libyæ paludem, &

lofi, ceteri fufei eo
loris.

Getulos Athenodo
rus Garibea ap
pellat.
Garamantes in cer
te & permoxim
uoribus utuntur,
Plinius, Pom. Mela
& Solinus.

Nube dicuntur
Strabon.

Autololes Plinius.

Perorsij Plinius.

Pharusos Plinius

Qui & Gampba
fantes.

Nigris, eiusdem
cum Nilo nature.
hodie sui. de Sene
Et, nam inter eius
est regni. Se
ueja meridionalis
ripe homines sunt
uomgr, dicit Zi

Tala montem sunt Alitambi, & Māurali. Inter hos uerò & Nubas Armia, & Thalæ, ac Dolo pes, & Astacuri, usq; uallem montis Et magis septentrionales sunt, q̄ Aranga mons Aronæ. Orientaliores uerò Arafacæ Inter Derbicos autem & Arualtam montem sunt Dermones. Et sub Africerionibus quasi ad Libonotum sunt Aganginæ Æthiopes. Quibus orientiores sunt sub ipso Arualta monte usq; Arangam montem Xylinces Æthiopes. Post quos Alchalinces Æthiopes.

Ciuitates in regione nominantur iuxta littus hæ

* Autolalæ	10	23
Thuilath	11	21
Tagana	12	20
Magura	12	15
Vbrix	14	13
* Iarzitha	16	12

Super Nigirem autem fluuium diffitæ ciuitates hæ

Thalubath	18	22
Maluchath	20	20
Tucaba	18	19
Byntha	20	21

Et sub fluuio ciuitates hæ

Anygath	20	14
---------	----	----

Apud ipsum fluuium à parte eius Septentrionali

Pefide	19	18
Thige	21	17
Cuphe	23	17
Nigra Metropolis	25	17
Vellegia	28	11
Tagama	30	17
Panagra	31	16

A parte meridionali fluuij

Thupe	26	16
Punfe	18	17
Saluce	19	17
* Thamondocana	23	17
Dudum	21	15

Iterum iuxta principium Bagradæ fluuij

Silice	29	24
Buthuris	31	24
Anygath	33	24
Thabudis	34	22
Sincathorium	34	23
Capfon	34	21

Circa originem Cinyphis fluuij

Gelanus	40	20
Vanins	41	22
Samæ	43	23
Bouta	39	21
Bedirum	41	21
* Garama Metropolis	43	21

Debris Hermaleo apud Plinium, et soluto, ubi feni die

Tumelitha	41	19
Sub Gira fluuio		
* Gira Metropolis	36	18
Et apud ipsum à Septentrione		
Thycimath	38	19
Gua	39	19
Badiath	40	17
Ifcheri	41	16
Tucrumuda	41	15
Thuspa	43	17
Artagira	44	18
Rubune	46	15
Lynxama	48	20

Insulæ autem Libyæ adiacent in oceano occidentali

Cerne insula	5	25
Iunonis, quæ Autolaa insula	8	23
Et fortunatæ insulæ sex numero		
Aprofitus, uel incefsibilis insula	1	16
Heræ, hoc est Iunonis insula	1	15
Pluitana insula	1	14
Casperia insula	1	12
Canaria insula	1	11
Pinturia insula	1	10

Aethiopiæ Aegypti SITVS. CAPVT VII.

TABVLA IIIII. AFRICAE.



ETHIOPIA quæ sub Ægypto est, definitur à Septentrionibus exposito latere Libyæ ac Ægypti.

Ab occasu parte interioris Libyæ, iuxta lineam expositâ per meridianum Darnis, usq; australem Libyæ finem, qui est $51 \frac{1}{4}$ Et australior est $3 \frac{1}{2}$

A meridie linea, quæ extenditur à fine huius, iuxta reliquam interiorem Æthiopiâ, usq; ad Raptum promont. cuius situs $73 \frac{1}{2} \frac{1}{3}$

Et australior $8 \frac{1}{3} \frac{1}{12}$ Ab ortu uerò solis reliqua Arabici sinus parte, & deinde mari rubro, ac Barbarico pelago, quod usq; Raptum pertingit promont. iuxta descriptionem littoralem hanc

Post Bazium promonto. quod dictum est

Prianotus mons	65	22
Chersonesus	65	22
Mnemium promont.	65	21
Ifius mons	65	21
Bathus uel profundus portus	65	21

Dioscorum

frigens, nolle fer. ueni.

Canarie isule hodie dicuntur, ab Hispanis excultæ septem habitate, tres deserte, Cetera multus ca. 7. Et sunt tamen septentrionales quam Ptolemæus tradat, et hoc loco sunt Hesperides insule, hodie insule Capitis ueris, sub domino regni Portugaliæ. Petrus Martyr decade prima

Aethiopia prius et Atlantia Plinius in sepius Chusens à Chus filio Cbi cognominat. Regnum Nubie hodie dicitur: quod totum esse christianum regnum Brochardus manu ebis, sub potentissimo illo Prete habet, quem vocant Giban.

Dioscorum portus, uel Castoris & Pollucis		
65	21	
Dimetris, hoc est Cereris Scopias promonto.		
65	20	$\frac{1}{4}$
Aspis promontoria	65	19 $\frac{1}{4}$
Diogenis promont.	65	19 $\frac{1}{4}$
Satyrorum mons	65	19
Monodactylus mons	65	18 $\frac{1}{2}$
Gaurus mons	65	18
Theon Soterum, hoc est deorum salutarium portus		
65		17 $\frac{1}{2}$
Euangeliorum id est bonorum nunciorum portus		
65	$\frac{1}{2}$	17 $\frac{1}{4}$
*Ptolemais ferarum	66	16 $\frac{1}{3}$ $\frac{1}{12}$
Sabastricum os	65	16 $\frac{1}{2}$
Ara amoris promont.	67	15
Magnum littus	66	14 $\frac{1}{4}$
Colobon terminus, pmont.	68	13 $\frac{1}{3}$
Et in Adulico sinu		
Sabath ciuitas	68	12 $\frac{1}{2}$
Montuosa Chersonesus	68	12 $\frac{1}{2}$
*Adulis	67	11 $\frac{1}{2}$
Croni uel Saturni promont.	68	11 $\frac{1}{2}$
Antiochi Silen	72	10 $\frac{1}{4}$
Mandaithuicus	73	10 $\frac{1}{2}$ $\frac{1}{4}$
Arfinoc	73	10 $\frac{1}{2}$ $\frac{1}{4}$
Post angusta in mari rubro		
*Dire ciuitas	74	11 $\frac{1}{2}$
Postea in Aualite sinu		
Aualites Emporium	74	8 $\frac{1}{3}$ $\frac{1}{12}$
Malao Emporium	78	6 $\frac{1}{2}$
Mondi Emporium	78	$\frac{1}{4}$
*Mofylon promont. & Emporium	79	9
Cobe Emporium	80	8
Elephas mons	81	7 $\frac{1}{2}$
Acanæ Emporium	82	7
*Aromata promont. & emporiū	83	6
In Barbarico sinu		
Panouicus	82	5
Oponc Emporium	81	4 $\frac{1}{4}$
Zingis extrema	81	3 $\frac{1}{2}$
Phalangis mons	80	3 $\frac{1}{3}$
Apocopon	79	3
Noti cornu promont.	79	Australis: hoc 1
Paruum littus	78	est ultra equi- 67 noctialem. 2
Magnum littus		
Essina Emporium	73	3 $\frac{1}{2}$
Serapionis portus & pmont.	73	Australis 3
Tonice Emporium	73	Australis 4 $\frac{1}{4}$
Rapti flu. ostia	72	Australis 7
Rapta Metropolis Barbariæ parum à mari distans	71	Australis 7
Raptū promont.	73	$\frac{1}{2}$ $\frac{1}{3}$ Australis 8 $\frac{1}{3}$ $\frac{1}{12}$
Reliquum uero Nili, post maiorem cataractā describetur per uicos ei attinentes, quorum situs ita se habet.		

Post Pselein & magnum Cataractem, cuius situs habet gradus		
	60 $\frac{1}{2}$	22 $\frac{1}{2}$
Ab occidentali parte fluij uici hi positifunt		
Tasitia	61 $\frac{1}{2}$	22
Boum	62	22
Autoba	61	22
Phthur	61	22
Pistre	61	20
Ptemythis	61	20
Abuncis	59	20
Cambyfi Erarium	59	18
Erchoas	59	18
Satachthæ	60	18
Mori	68	18
Naci	62	19
Thatis	61	17
Ab orientali parte fluij uicus hi sunt		
Pnups	62	22
Berithis	62	21
Gerbo	62	21
Pateta	61	20
Ponteris	61	20
Premis parua	60	19
Arbus	60	18
*Napata	63	20
Sacole	63	19
Sandace	63	18
Orbadari	62	18
Premis magna	62	17

Meroë insulæ

SITVS.

CAPVT VIII.

TABVLA IIII. APHRICAE.



HINC insula efficitur Meroë regio, à Nilo fluuij, ab occasu affluente, & ab Astabora fluuij, qui à parte est orientali. In ea ciuitates hæ sunt

*Meroë	61 $\frac{1}{2}$	16 $\frac{1}{3}$ $\frac{1}{12}$
Sacolche	61	15 $\frac{1}{4}$
Eser	61	13
Darum uicus	62	12
Postea coniunctio Nili & Astapodis amnis		
	61	12
Postea coniunctio Astaboræ fluuij, & Astapodis		
	62 $\frac{1}{2}$	11 $\frac{1}{2}$
Postea ubi Nilus unus efficitur à fluentibus amnibus ex duabus paludibus superiacentibus		
	60	Septentrionalis 2
Paludum autem ea, quæ maxime occidentalis		
	57	Australis 6

Meroë Regio, in Saba hodie dicitur in qua dicitur Mattheum Euangelium predicasse seruant. Hæc, Iosepho teste est illa Saba, unde ad Salomonem profecta est regina. Hinc etiam candelæ regine eunuchus à Philippo baptizatur. 47. 8.

Astabora & Astapum Mela plinius & Solinus ipsum met Nilum esse dicunt, qui duobus his brachijs Meroem intercludit.

g 4

Que uerò orientalis est 65 Auſtra. 7
Coloe palus, ex qua Aſtapus fluit 69 æquino.
Et procul à fluminibus mediterraneæ
ciuitates ſunt

Auxume, in qua regia	65 $\frac{1}{2}$	11
Et Coloe ciuitas (Tolen Plin.)	62	Septētri. 4 $\frac{1}{4}$
Et Maſte ciuitas	65	Auſtra. 4 $\frac{1}{4}$

Montes autem nominantur in regione ab oc-
caſu Nili adiacentes per totum Nilum, qui cõ-
muniter dicuntur Æthiopi ciuitates, quorum
ſitus 55 23 & 55 8 $\frac{1}{2}$

Ab orientali autem parte Nili mons, qui Gar-
bato dicitur, Cuius medium habet gradus 69 6
Et Elephas mons 78 5 $\frac{1}{2}$

Iuxta uero paludes & montes, qui Pylæi dicun-
tur 65 Æquino.

Et Maſte mons 68 Auſtralis 5

Appellatur autem uniuerſaliter totum litus,
quod eſt iuxta Arabicum & Aualitem ſinum
Regio + Troglodytica uſq; montem Elephan-
tem, in qua & Adulitæ, & Aualitæ. Iuxta eiuf-
dem nominis Sinus. & Moſyli ſupra eiufdem
nominis promont. & Emporium. Quæ autem
hinc eſt uſq; ad Rapti promont. maritima to-
ta uocatur Barbaria. Quæ uerò interior eſt
Azania, in qua plurimi ſunt Elephantes. Partē
autem regionis ab orientali parte ſtuum poſt
Baziū p̄mōt. quod gradus habet 65 22 $\frac{1}{2}$
Tenent Colobi. Poſt quod uerſus meridiem
Tabieni. Poſt Syrtibes. Poſt quos Apiri.
Poſteà Babyllini, & Rizophagi. Poſt quos
Auxumitæ, quorum ſitus 65 11
Et Soboridæ. Poſteà Molibæ, & Megabar-
di, & Nubæ, qui maxime occidentales ſunt
Aualitarum. Poſteà ſub Molibis Blemyes.
Sub quibus Dedacæ. Et inter Aſtapodem am-
nem & Garbatum montem Pechini. Quibus
occidentiores ſunt Struthophagi Æthiopes.
Auſtriores autem montes ſunt Catadræ, &
Myrrhifera regio, pertingens uſq; ad Coloem
paludem. Poſtquam Maſtitæ uſq; ad Nili
paludes.

Regionem autem, quæ ab occaſu eſt huius par-
tis Nili ſtuum tenent poſt magnam Cataractam
qui triginta Schœnum incolunt, inter montes
Æthiopum & Nilum amnem. Poſt quos ſi-
militer uerſus auſtrum Euonymitæ. Poſt me-
dia Æthiopia, & Sebridæ. Cõprehendit autem
genera hæc, & meroën inſulam. Poſt quæ ſub-
iacent Gapachi. Sub quibus Proemphanes.
Sub quibus Duppi. Poſt quos Elephantoph-
gi Æthiopes. Sub quibus Peſendaræ. Et ſu-
pra paludes regio eſt Cinnamiſera. Inter Ni-
lum autem & Aſtapodem ſtuum ad Meroën
intus Memnones. Et qui auſtriores ſunt
Apei. Reliqua regionis, quæ occidentiora

ſunt Æthiopum montibus, tenent poſt hare-
noſam & aridam regionem, qui iuxta Phaza-
cam, & Macalitem, Poſteà Scynitæ, & Tralle-
tæ. Poſt quos Daradorum eſt genus. Poſteà
Orypei uenatores. Poſt quos Nygbenitæ Æ-
thiopes. Inſulæ autem iuxta Æthiopiã, quæ ſub
Ægypto eſt, hæc ſunt. In Arabico quidem ſinu

Altarte inſula	66	22 $\frac{1}{2}$
Ara Palladis inſula	66 $\frac{1}{2}$	21 $\frac{1}{2}$
Gypſitis inſula	67	19 $\frac{1}{2}$
Gomadeorum inſulæ duæ	62 $\frac{1}{2}$	19
Myronis inſula	67	18
Cathatræ quæ etiam Chelonitides dicuntur, inſulæ duæ	68	17 $\frac{1}{2}$
Thriſitides inſulæ duæ	67 $\frac{1}{2}$	17 $\frac{1}{2}$
Magorum inſula	68	16
Daphnine inſula	68 $\frac{1}{2}$	15 $\frac{1}{2}$
Acanthine inſula	68 $\frac{1}{2}$	15
Macaria uel fortunata inſula	68 $\frac{1}{2}$	14
Orneon uel auium inſula	69	14
Banchi & Anthibacchi	69 $\frac{1}{2}$	13 $\frac{1}{4}$
Panis inſula	68 $\frac{1}{2}$	12
Diodori inſula	70	12 $\frac{1}{2}$
Iſidis inſula	70	11 $\frac{1}{2}$

In ſinu autem Aualite

Mondi inſula	77	8 $\frac{1}{2}$
Post Aromata uerò inſulæ hæc		
Amici inſula	85	4
Menan inſulæ duæ	84	2 $\frac{1}{2}$
Myrſiace inſula	83 $\frac{1}{2}$	1

Ab oriente harum inſularum pelagus Hyppa-
dis uocatur, cui coniungitur ab ortu ſolis ma-
re Indicum uſq; orientem

Aethiopiæ inte- RIORIS ſitus.

CAPUT IX.

TABULA III. AFRICAE.



QVÆ uerò huic regioni, &
toti Libyæ ſubiacet Æthio-
pia, terminatur à ſeptentrioni-
bus lineis expoſitis meridianis
diſtarum regionum, eis nempe
quæ ex magno ſinu exterioris
maris uſq; ad Raptum educuntur promonto,
quod gradus habet 73 $\frac{1}{2}$ $\frac{1}{2}$ Auſtra.
8 $\frac{1}{2}$ $\frac{1}{2}$
Prætereà parte oceanii occidentalis iuxta ma-
gnum ſinum
Ab occaſu uerò & meridie terminatur terra in-
cognita.

Ab ortu

* Quia in ſubter-
rancis cauernis
ob nimios calores
agunt ſæpe
ydaei uel dyoniſii
uæ Dionyſii &
Homerus Erembos
uocant, Diodorus
Volgor uulgo ap-
pellari tradit. Plin-
ius regio Michoe
eſt nuncupata.
Humana uoce ſerē
carent, ut ſtridere
potius quam loqui
uideatur, alun-
turq; ſerpentibus.
Megabari Stra-
boni, Adiabaras
nominatos ait Plin-
ius.

Cyſis Plinius
Zyferax.
Marcus Plinius.

Daphnidis Plinius.

Bacchias & Anthi-
bacchias Plinius.

Iſidis portum
cui Plinius, Strabo
Iſidis templum.

Incognita, hodie

Myrlea Plinio.
Lycus ante uocat
tas Plinio.

Cabo de potinto.
Carpis hodie ciuitas.
Fenesia.
Aqua uulgo.
Sageris, alij Cora
lim, uulgo Zageri

Naxio portus.
Picillo.
T'io.

Pyle dictus, Porte
mi uulgo.

Sesamus olim Pli-
mo dicta, Suya stro
uulgo.

Bithyniae Opou-
pop uocat Stepha-
nus, Annibalus inte
ritu notant.
Polmen hodie.

*Apamia	36 1/2 3/4 1/2	41 1/2 3/4 1/2
Rhindaci flu. ostia	36 3/4	41 1/2 1/4
Fontes fluuij	37	40 1/2
A septentrionibus terminatur parte ponti Euxini, cuius descriptio post os & Artemidis, hoc est Dianæ fanum		
Bithyniæ promontoria	36 1/2 1/4	43 1/2
Artace castellum	37	43 1/4
Pfillidis flu. ostia	37 1/4	43 1/4
Calpæ flu. ostia	37 3/4	43 1/2
Sangarij flu. ostia	38	42 1/2 1/4
Prima flu. conuersio	38 1/2	42
Secunda flu. conuersio	61 1/2	42
Tertia flu.	38 1/2 1/4	41
Fontes fluuij	60 1/2 1/4	40 1/2 1/4
Hyppij flu. ostia	38 3/4	42 1/2 1/4
Elatae flu. ostia	38 1/2 1/4	43
Diopolis	38 1/2 1/4	43 1/2
*Heraclea ponti	39	43 1/2 1/4
Pfyllium	60 1/2	43 1/2 1/4
Tion	39 1/2	43 1/2 1/4
Parthenij flu. ostia	60 1/4	43 1/2 1/4
Fontes fluuij	62 1/2	42 1/2 1/4
Amastris	60 1/2 1/4	43 1/2 1/4
Cromna (Comana hodie.)	60 1/2 1/2	43 1/2 1/2
Cytorum	60 1/2 1/4	43 1/2 1/2
A meridie terminatur regione, quæ proprie Asia dicitur, & linea producta à Rhindaco fluuiio usq; ad finem, cuius situs 61 41 1/4		
Ab ortu Gallatia iuxta Paphlagoniã per lineã exeuntẽ à fine prædicto, hoc est ad Cytorum ciuitatem ponti 61 41 1/4		
Montes autem in regione insigniores sunt		
Orminius mons, cuius medium continet gradus	39 3/4	42 3/4
Et Mysiæ Olympus mons	37	41 1/2
Tenent autem littora ab ore usq; Hyppium amnem Chalcedonijs, quæ uerò ab Heraclea sunt. ciuitate usq; Cytorum ciuitatem Maris andini.		
Sub monte autem Orminio Caucones. Et sub Chalcedonijs extenditur Timonitis regio.		
Et sub hac Bogdomantis, in qua uersus solis ortum Zigiani		
Ciuitates autem mediterranæ hæ sunt		
Libyssa	37 1/2	42 1/4
Eriboea	37 1/2	42 1/2
Gallica	37 1/2 1/4	42 1/2 1/2
Patauium	37 1/2 1/4	42
Prusa iuxta Hippium flu.	38 1/2	42 1/2 1/2
Dedacana	39	42 1/2 1/2
Protomacræ	38 1/2 1/4	42
Claudiopolis, quæ & Bithyniũ	39 1/2	42 1/2 1/4
Flatiopolis, quæ & Cratia	60	43
Timæa	39 1/2 1/4	42 1/2

Clitæ	60 1/2	43
Latannia	60 1/2 1/2	42 1/2
*Nicæa (Nicena synodus)	38	42 1/4
Cæsarea, quæ & Smyrdiane	36 3/4	41 1/2
*Prusa penes Olympũ montẽ	37	41 1/2
Agrilium	37 1/2	41 1/2
Dablis	38 1/2	41 1/2
Dadaстана	39 1/2	41 1/2 1/4
Iuliopolis	60 1/2	42
Insulæ autem adiacent regioni Cyaneorũ orientior, cuius situs 36 1/2 43 1/2 1/2		
Et Thynias, quæ & Daphnusia insula		
la	37 3/4	43 1/2
Et Erithni scopuli insulæ	38 1/2	43 1/4

Ancora prius Antiochia de Antiochia.
Bursa hodie Antiochia imperij caput.

Gordo quondam.

Apollonia Plinio.

Situs regionis quæ

PROPRIE

Asia dicitur

CAPVT II.

TABVLA I. ASIAE.



EGIO quæ proprie Asia dicitur, terminatur à Septentrionibus Bithynia, iuxta expositam lineam.

Ab occasu uerò reliqua propontidis parte, & Hellesponto.

Ægeoq; pelago, ac Icario, Mirtoq; iuxta descriptionem littoris hanc. Ex propontide minoris Mysiæ, quæ in Hellesponto est.

*Cyzicus (spiga uulgo)	36	41 1/2
Æsopi flu. ostia	36 1/2	41 1/2 1/4
Parium (Adrastia Homero)	35 1/2 1/4	41 1/2 1/4
Grenij flu. ostia	35 1/2	41 1/2 1/4
*Lampacus (cirse uulgo)	35 3/4	41 1/2 1/2
Hellesponti		
*Abidus	35 1/2	41 1/2 1/4
Simoentis flu. ostia	35 1/2	41 1/2 1/4
Dardanum	35 1/4	41 1/2
Scamandri flu. ostia	35 1/4	41
Sigæum promont.	35 1/2	41

In Ægeo autem pelago Phrygiæ minoris, quæ Troas dicitur

*Alexandri Troas	35 1/2 1/2	40 3/4
Lectum promont.	35 3/4	40 3/4 1/2
Assum (Apollonia Plinio)	36	40 1/4

Mysiæ maioris

Iarganum	36 1/2	40 1/2 1/4
Vetus Scepsis	36 1/4	40 1/2 1/4
*Antandrus	36 1/2 1/2	40 3/4
*Adramyttium	36	40
Poroselene	36	39 1/2 1/4
Pitane	36	39 1/2 1/4 1/4
Caici flu. ostia	36	39 1/2 1/4
Fontes fluuij	38	40 1/2 1/4
Æolidis		

Zelia.
Aesopus Straboni.
Parisa uulgo.
Granicus ceteris.
Pityusa Homero.
Brachium (scilicet) Georgij, ab Xerxis ponti.
Dardania Antiochia dicitur.
Caput S. Marci Episcopi dicitur seu Hellesponti Phrygia.
Assus Straboni.
Acolis salis Ptolemaei.
Palescepis.
Edonis Plinio.
Adramyttium Plinio.
Pitane. Pitane populis Strabo.

*Cone oppidi Stra
no, Propontis Ca
na.*
Abolispoli.
*Cone Tacito.
Mile & Plinio.*
*Aggiam hodie,
nuncum promon-
tia.*
*Kalichus Steph.
& Græci, unde A-
pollo Græcorum.*
*Quopoli dicitur,
Steph.*
Bonri patria.
*Cepi provincie
Quisesturæ,
trali Heitboræ;
pau dicitur Mor-
tis, Ortygia, &
Ptelea.*
*Pyrrha,
Lenis antea.*
*Lidra, Pyrrha &
Anathra quodam.*
*Bargylia dicitur
Lidra & Mele*
*Trimerum Strab.
Balcarnassus, Ze-
phyra olim.*
*Chy caput à no-
stris appellatur,
Cabo de Chio uul-
go.*
*Lerema pō. Me-
le, Plinio & Stra-
boni Loryma.*
*Phusca Straboni.
Dicitur Plinio.
Bargylia uulgo.*

Æolidis		
Cene promontoria	56 $\frac{1}{2}$	39 $\frac{1}{2}$
Pitane circumfluit Pitane ciuitatē	56 $\frac{1}{2}$	39 $\frac{1}{2}$
Elæa pergamoru naualia	57	39 $\frac{1}{2}$
Mirina cit & pergami Teuthrania	57 $\frac{1}{4}$	39 $\frac{1}{4}$
Inter Elæam autem & Pitane ac Atarneam		
Hydræ extrema	57 $\frac{1}{2}$	39 $\frac{1}{2}$
Cuma (Folia noua)	58 $\frac{1}{2}$	39 $\frac{1}{2}$
Phocæa (Folia uetera)	58 $\frac{1}{2}$	38 $\frac{1}{2}$
Hermi flu. ostia	58 $\frac{1}{2}$	38 $\frac{1}{2}$
Coniunctio Hermi amnis; & Pactoli flu.		
uij	58 $\frac{1}{2}$	39 $\frac{1}{2}$
Fontes Hermi fluuij	60	40
Fontes Pactoli fluuij	59	39
Ioniae		
* Smyrna (Lamires uulgo)	58 $\frac{1}{2}$	38 $\frac{1}{2}$
* Clazomene	57	38
Argenum promont.	57 $\frac{1}{2}$	38
Et in Icario pelago		
Erythræ (Erytrae Sibyllæ)	56 $\frac{1}{2}$	38 $\frac{1}{2}$
Teos	57 $\frac{1}{2}$	38 $\frac{1}{2}$
Lebedus	57 $\frac{1}{2}$	38 $\frac{1}{2}$
* Colophon	57 $\frac{1}{2}$	38
Caietri flu. ostia	57 $\frac{1}{2}$	37 $\frac{1}{2}$
Fontes fluuij	60	39
* Ephesus (in Apocalypsi)	57 $\frac{1}{2}$	37
Trogilium promont.	57 $\frac{1}{2}$	37
Mæandri flu. ostia	57 $\frac{1}{2}$	37
Cōiunctio Lyci flu. cū ipso	60	38
Fontes Mæandri fluuij	62 $\frac{1}{2}$	39
Fontes Lyci flu.	60	37 $\frac{1}{2}$
Cariae iuxta Mirtooum pelagus		
Pyrra	57 $\frac{1}{2}$	37 $\frac{1}{2}$
Heraclea ad Latmon	57 $\frac{1}{2}$	37 $\frac{1}{2}$
* Miletus (Melasa nunc)	58	37
Iassus	57 $\frac{1}{2}$	36 $\frac{1}{2}$
Bargylia (argyla Plinio)	57 $\frac{1}{2}$	36 $\frac{1}{2}$
* Myndus	57 $\frac{1}{2}$	36 $\frac{1}{2}$
Doridis		
Scopie extrema	57 $\frac{1}{2}$	36 $\frac{1}{2}$
* Alicarnassus (Cosmeti hodie)	57 $\frac{1}{2}$	36
Ceramus	57	36
* Cnidus ciuitas & promont.	56 $\frac{1}{4}$	36
A meridie Rhodiensi pelago, in quo		
Onugnatos extrema	56 $\frac{3}{4}$	35 $\frac{1}{2}$
Lorema	57 $\frac{1}{2}$	35 $\frac{1}{2}$
Cresso portus	57 $\frac{1}{2}$	35 $\frac{1}{2}$
Phoenix Castellum	58	36
Phusca	58 $\frac{1}{4}$	36 $\frac{1}{2}$
Calbis flu. ostia	58 $\frac{1}{2}$	36 $\frac{1}{2}$
Caunus	59 $\frac{1}{2}$	36
Ab oriente autem Lycia à termino post Cau-		
num usq; ad eum, qui continet gra-		
dus	59 $\frac{1}{2}$	37 $\frac{1}{2}$
A quo & à meridie terminatur Lycia iuxta		

Milyadem ciuitatem usq; ad finem, cuius sit-		
tus	61	36 $\frac{1}{2}$
Et Pamphilia per lineam à fine prædicto quo-		
usq; contineat partes	61 $\frac{1}{2}$	38 $\frac{1}{2}$
Et Galatia per lineam, quæ inde ad communē		
Bithiniae terminum flectitur uersus ortum iux-		
ta ferè medium, cuius flexionis situs continet		
gradus	62 $\frac{1}{4}$	39 $\frac{1}{4}$
Montes autem in Asia nominantur, quorum		
medij situs nunc exponentur		
Et Ida mons (Gargara)	56	41
Et Cimon mons	56	40
Et Timnus mons	57 $\frac{1}{2}$	40
Et Didymi occidentalia	61	40
Et Sipylus mons	59	39
Et Tmolus mons	58 $\frac{1}{2}$	38
Et Mesotes mons	58 $\frac{1}{2}$	38
Et Mycale mons	58	37
Et Cadmus mons	59 $\frac{1}{2}$	37
Et Minas mons	57 $\frac{1}{2}$	38
Et Phoenix mons	58	36
Ciuitates mediterraneæ minoris Mysiae		
quæ ad Hellespontum est		
Scepsis	56 $\frac{1}{2}$	41
Hieragerme	56 $\frac{1}{4}$	41 $\frac{1}{4}$
Phrigiæ autem, cuius etiam est		
Troas mediterranea		
* Ilium	55 $\frac{1}{2}$	41
Mysiae uerò maioris mediterraneæ		
Daguta	57 $\frac{1}{2}$	41 $\frac{1}{2}$
Apollonia penes Rhidacū amnem	57	41 $\frac{1}{4}$
Traianopolis	56 $\frac{3}{4}$	40 $\frac{1}{4}$
Alybda	57 $\frac{1}{2}$	40 $\frac{1}{4}$
Prepennissus	56 $\frac{1}{2}$	40 $\frac{1}{2}$
* Pergamus (Apocalypsi)	57 $\frac{1}{2}$	39 $\frac{1}{2}$
Et populi magis quidem septentrionales sunt		
Olympini. Occidentiores aut Trimeno thuri-		
rita, quorum est Traianopolis. Magis autem		
meridionales sunt Pentademitæ. Et in medio		
horum Mysomacedones		
Lidyæ autem & Mæoniae ciuitates hæ sunt		
Peperæ	57 $\frac{1}{2}$	40
Mosteni (Mofini Plinio)	58	39 $\frac{1}{2}$
Hiero cæsarea	57 $\frac{1}{4}$	39 $\frac{1}{2}$
Nacrasa	58 $\frac{1}{2}$	39
* Thyatira (Apocalypsi)	58	39 $\frac{1}{2}$
Magnesia penes Sipylum	58 $\frac{1}{2}$	39 $\frac{1}{2}$
Iuliogordus	59	39
Ægara	57 $\frac{1}{2}$	39 $\frac{1}{2}$
Hypæpa	58	38 $\frac{1}{2}$
* Sardis (Apocalypsi)	58 $\frac{1}{2}$	38 $\frac{1}{2}$
* Philadelphia (Apocalypsi)	59	38 $\frac{1}{2}$
Iouis fanum	59 $\frac{1}{2}$	38 $\frac{1}{2}$
Metropolis	58	38
Cariae autem		
* Tripolis	59	38 $\frac{1}{2}$

*Peridis iudicio mo-
morabilis.*
Temnus ciuitas.
*Didymæ Apollis
ni oraculū, priscis
dicitur Strabonē.*
*Hinc Tauri motis
iudicium faciunt,
quem totus orbis
maximū ad Indiam
usq; & Cytharum
extremos fines pro-
tendant.*
Trois.
*Iliū nouum xxx.
stadia à ueteri si-
tu distans, Strab.*
Peperone Plinio.
*Mofeni, siue Ma-
cedones Hyrcani
Cor. Tacito, lib. 2.*
*Pelopia & Euhip-
pia Plinio.*
*Ægeata Cornelio
Tacito.*
*Leleges quondam
Strab.*

<i>Diospolis, deus Rhoas Plinio, est in Apocalypsi Ioa ni.</i>	*Laodicia super Lyco	39 $\frac{1}{4}$	38 $\frac{3}{4}$
	*Antiochia penes Meandru	39 $\frac{1}{2}$	38 $\frac{1}{2}$
	Icoana (ali Bitouana)	39 $\frac{1}{4}$	38 $\frac{1}{4}$
	Trapezopolis	39 $\frac{1}{2}$	38 $\frac{1}{2}$
	Nysa	39	38 $\frac{1}{4}$
	Aphrodyfias, hoc est Veneris	39 $\frac{3}{4}$	38 $\frac{1}{2}$
<i>Anthea prius, & Erymna Stephano Chora nunc Agro thio lib. 2. Belli Got thorum.</i>	*Trallis	38 $\frac{3}{4}$	38 $\frac{1}{2}$
	*Magnesia penes Meandru	38 $\frac{1}{2}$	37 $\frac{1}{2}$
	Apollonia (Ad lambanum)	39 $\frac{1}{2}$	37 $\frac{1}{2}$
	Heraclea (Ad albanon)	39 $\frac{1}{2}$	37 $\frac{1}{2}$
<i>Calme Straboni. ali Harpassa.</i>	*Priene	38	37 $\frac{1}{4}$
	Arpasa	38 $\frac{1}{2}$	37 $\frac{1}{2}$
	Orthosia	39	37 $\frac{1}{2}$
	Neapolis	39 $\frac{1}{2}$	37 $\frac{1}{2}$
<i>ali Bargassa.</i>	Bargaza	38 $\frac{1}{4}$	37 $\frac{1}{4}$
	Amyzon	38 $\frac{1}{4}$	36 $\frac{1}{4}$
	Alabanda	38 $\frac{3}{4}$	37 $\frac{3}{4}$
<i>Characi dicta.</i>	Stratonice	39	37 $\frac{1}{2}$
<i>Stratonice Stra- boni.</i>	Alinda	39 $\frac{1}{2}$	36 $\frac{1}{2}$
	Mylassa	38	36 $\frac{1}{2}$
<i>ali Badesfut.</i>	Adeffus	38	36 $\frac{1}{4}$
	Hydissa	38 $\frac{1}{2}$	36 $\frac{1}{2}$
	Idymus	38	36 $\frac{1}{2}$
	Thera	39	36 $\frac{1}{4}$
<i>Phisus Straboni, ubi Latone lucus, sub Rhodiensibus erat ante Turcas.</i>	Pythus	39	36 $\frac{1}{2}$

Et gens penes Phrygiam Erizoli
Maonia in finibus Mysia &
Lydia atq; Phrygiae

	Septe	38 $\frac{1}{2}$	40 $\frac{1}{4}$
	Dadales	38	40 $\frac{1}{2}$
<i>Phrygia dicitur, & Bebria.</i>	Cadi	38 $\frac{1}{2}$	40 $\frac{1}{2}$
	Phrygiae magnae ciuitates		
	Sinaus	38	41 $\frac{1}{4}$
<i>Dorilaum Plinio.</i>	Dorylaeum	38 $\frac{1}{4}$	41 $\frac{1}{2}$
	Midaium	39 $\frac{1}{2}$	41 $\frac{1}{2}$
	Tricomia	60	41 $\frac{1}{2}$
	Angyra Phrygiae (Ancyra Plinio)	38 $\frac{1}{2}$	40 $\frac{1}{2}$
<i>Andira Strab. Nacolla Strab. regia erat Turca- rum ante. Constan- tinopolim.</i>	Nacolla	39	41
	Tribanta	39 $\frac{1}{2}$	40 $\frac{1}{2}$
	Dioclia	60	40 $\frac{1}{2}$
	Amorium	60 $\frac{1}{2}$	40 $\frac{1}{4}$
	Abrostalae	60	40 $\frac{1}{2}$
	Cotiaium	38	40
	Azani	39	40
	Conna	39 $\frac{1}{4}$	40
	Lysias	39	40
	Cercopia	39	40
	Eucarpia	60	40
	Prymnesia	60	40
<i>Docimia.</i>	Docimaem	60	40
<i>Synaga prius, Ste- phas.</i>	*Synnada	60	40
	Gammausa	61	40
	Melitara	61	40
	Iuliiopolis	61	40
	Acmonia	39 $\frac{1}{2}$	39 $\frac{1}{2}$
	Eumenia	60	39 $\frac{1}{2}$

Druzon	60 $\frac{1}{2}$	39 $\frac{1}{2}$
Tiberiopolis	60 $\frac{1}{4}$	39 $\frac{1}{2}$
Bleandrus	60 $\frac{1}{2}$	37 $\frac{1}{2}$
Stectorium	61	39 $\frac{1}{4}$
Silbium	61 $\frac{3}{4}$	39 $\frac{1}{4}$
Philomelium	62 $\frac{1}{4}$	39 $\frac{1}{4}$
Peltae	62	39
Metropolis	61 $\frac{1}{4}$	39 $\frac{1}{2}$
*Apamia cibotis	61 $\frac{1}{2}$	38 $\frac{1}{2}$
Hierapolis	60	38 $\frac{1}{4}$
Cibyra	60 $\frac{1}{2}$	38 $\frac{1}{2}$
Diocafarea	61	38 $\frac{1}{2}$
Sanis	61	38
Themisonium	60 $\frac{1}{2}$	38
Pylaceum	60 $\frac{1}{4}$	38 $\frac{1}{2}$
Sala	60 $\frac{1}{4}$	38 $\frac{1}{2}$
Gazena	60 $\frac{3}{4}$	38

Et populi sunt apud Lyciam quidem Lycaones & Themisonij, iuxta Bithiniam autem Moscadyni, & Cydisses. Sub quibus Spelteni, Postea Moxiani. Postea Phylacesij. Sub quibus Herapolitae.

Insulae uero adiacent Asiae apud Hellestorum Tenedos insula & ciuitas 35 40 $\frac{1}{2}$

In Aegeo autem pelago

Lesbos Aolica insula, cuius descriptio sic habet (Margarita cognominata Metelina uulgo)

Sigrium promont.	35	40
Pyrra	35 $\frac{1}{4}$	39 $\frac{1}{2}$
Eressus	35 $\frac{1}{2}$	39 $\frac{1}{2}$
Mania extrema	35	39 $\frac{1}{2}$
*Mytilene	35	39 $\frac{1}{2}$
Argentum promont.	35	39 $\frac{1}{2}$
Methymna	35	40 $\frac{1}{2}$
Antissa	35	40 $\frac{1}{2}$

In Icario uero pelago insulae haec

Icaria (Macris Doliche dicta)	36 $\frac{1}{2}$	37 $\frac{1}{2}$
*Myndus	37	36 $\frac{1}{2}$
*Chios ciuitas (Macris)	36 $\frac{1}{2}$	38 $\frac{1}{2}$
Phanaea extrema	36 $\frac{1}{2}$	38 $\frac{1}{2}$
Posidium	36 $\frac{1}{2}$	38 $\frac{1}{2}$
Sami insulae ciuitas	37	37 $\frac{1}{2}$
Ampelos extrema	36 $\frac{1}{2}$	37 $\frac{1}{2}$

In Myrtoo autem pelago insulae

Arceinae insula	36	37
Begialis	36 $\frac{1}{2}$	36 $\frac{1}{2}$
Minya	35 $\frac{1}{2}$	36 $\frac{1}{2}$
*Astipalaea ciuitas	35	36 $\frac{1}{2}$

In Rhodiaco autem & Carpathio pelago

Syme insula	36 $\frac{1}{2}$	35 $\frac{1}{2}$
Cesi ciuitas	36 $\frac{1}{2}$	35 $\frac{1}{2}$
*Co ciuitas (Coos, Coom)	37	36 $\frac{1}{2}$

Carpathi insulae descriptio

Thoantium promont.	37	34 $\frac{1}{2}$
Ephialtium promont.	37 $\frac{1}{2}$	35 $\frac{1}{2}$
Posidium ciuitas	37 $\frac{1}{2}$	35 $\frac{1}{2}$

Rhodi

Calena prius dem Cibotus

Alij Calyda uocant, alij Leucopium, ut Diodorus ex Troiano exordio factus est, uel Tenedo hodie.

A qua nunc in insula dicitur Metelina.

Ichthyoesa prius

Etalia dicebatur, nunc Xio.

Pathmas.

Cyparissia dicitur, Antemus postea, deinde in ea Melampolus, nunc Samo.

Vna ex Cycladibus insulis.

Syma Strab. Casus Plinio.

Longaum Longo Astypalaea cum scarpato uulgo

Rhodi insulæ descriptio

Panis extrema	38	35	$\frac{1}{2}$ $\frac{1}{2}$ $\frac{1}{2}$
Camirus	38	35	$\frac{1}{4}$
Lindus	38	36	
Ilissus	38	36	

Lyciæ situs.

CAPUT III.

TABVLA I. ASIAE.

LYCIA terminatur ab occasu & septentrionibus Asia, iuxta expositas lineas. Ab ortu uerò parte Pamphylia, quæ à fine est Asiae usque ad mare, per Masicytum montem.

Cuius finis, qui supra mare est gradus habet 61 $\frac{1}{2}$ $\frac{1}{3}$ 36 $\frac{1}{2}$. A meridie autem mari Lycio iuxta littoris descriptionem hanc

Post Caunum

Calinda (Calymna Strab.)	39	35	$\frac{1}{2}$ $\frac{1}{2}$ $\frac{1}{2}$
Chydæ	39	35	$\frac{1}{2}$ $\frac{1}{2}$ $\frac{1}{2}$
Carya	39	35	$\frac{1}{2}$ $\frac{1}{2}$ $\frac{1}{2}$
Dædalo locus	60	35	$\frac{1}{2}$ $\frac{1}{2}$ $\frac{1}{2}$
Telmelus	60	35	$\frac{1}{2}$ $\frac{1}{2}$ $\frac{1}{2}$
Xanthi flu. ostia	60	36	
Fontes fluuij	60	37	$\frac{1}{2}$
* Patara (Patera hodie)	60	36	
Antiphellus	60	36	$\frac{1}{2}$
* Andriace (Gorante uulgo)	60	36	$\frac{1}{2}$
Lymyri flu. ostia	61	36	
Apiræ	60	36	$\frac{1}{2}$
Hiera uel sacra p̄mōtoria	61	36	$\frac{1}{2}$
Olympus ciuitas	61	36	$\frac{1}{2}$
Phaselis	61	36	$\frac{1}{2}$
Et Cragas mons cuius medium continet gradus	60	36	$\frac{1}{2}$

Ciuitates uerò sunt in Lycia mediterraneæ circa montem Cragantem.

Cydnæ	39	36	$\frac{1}{2}$ $\frac{1}{2}$ $\frac{1}{2}$
Sembra	39	36	$\frac{1}{2}$ $\frac{1}{2}$ $\frac{1}{2}$
Octapolis	39	36	$\frac{1}{2}$ $\frac{1}{2}$ $\frac{1}{2}$
Comba	36	36	$\frac{1}{2}$ $\frac{1}{2}$ $\frac{1}{2}$
Sidyra	39	36	$\frac{1}{2}$ $\frac{1}{2}$ $\frac{1}{2}$
Pinara	39	36	$\frac{1}{2}$ $\frac{1}{2}$ $\frac{1}{2}$
Araxa	39	37	$\frac{1}{2}$
Tlo	60	36	$\frac{1}{2}$
Xanthus	60	36	$\frac{1}{2}$
Apud montem autem Masicytum ciuitates hæc			
Corydalla	60	36	$\frac{1}{2}$ $\frac{1}{2}$ $\frac{1}{2}$
Sagalassus	60	36	$\frac{1}{2}$ $\frac{1}{2}$ $\frac{1}{2}$

Rhodia	61	36	$\frac{1}{2}$ $\frac{1}{2}$ $\frac{1}{2}$
Trebenda	61	37	$\frac{1}{2}$ $\frac{1}{2}$ $\frac{1}{2}$
Phellos	60	36	$\frac{1}{2}$ $\frac{1}{2}$ $\frac{1}{2}$
Myrra	61	36	$\frac{1}{2}$ $\frac{1}{2}$ $\frac{1}{2}$
Limyra	61	36	$\frac{1}{2}$ $\frac{1}{2}$ $\frac{1}{2}$

Myliadis

Podalæa	60	37	$\frac{1}{2}$ $\frac{1}{2}$ $\frac{1}{2}$
Nyfa	60	37	$\frac{1}{2}$ $\frac{1}{2}$ $\frac{1}{2}$
Choma	60	37	$\frac{1}{2}$ $\frac{1}{2}$ $\frac{1}{2}$
Condica	60	37	$\frac{1}{2}$ $\frac{1}{2}$ $\frac{1}{2}$

Carbalia pars

Bubon	60	37	$\frac{1}{2}$ $\frac{1}{2}$ $\frac{1}{2}$
Oeneanda	61	37	$\frac{1}{2}$ $\frac{1}{2}$ $\frac{1}{2}$
Balbura	60	37	$\frac{1}{2}$ $\frac{1}{2}$ $\frac{1}{2}$

Insulæ uerò adiacent Lyciæ

Maxima insula	60	35	$\frac{1}{2}$ $\frac{1}{2}$ $\frac{1}{2}$
Dolichiste insula	60	35	$\frac{1}{2}$ $\frac{1}{2}$ $\frac{1}{2}$
Chelidonia scopuli quinque	61	36	

Galatiæ situs.

CAPUT IIII.

TABVLA I. ASIAE.



GALATIA limites habet, ab occasu Bythiniam & partem Asiae iuxta expositam lineam.

A meridie Paphlagonia, à præfato iuxta Asiam termino, usque ad parallelum qui continet gradus 64 $\frac{1}{4}$ 38 $\frac{1}{2}$ $\frac{1}{2}$.

Ab ortu uerò partem Capadocia, quæ est ab hoc fine usque pontum, iuxta situm, qui continet 65 $\frac{1}{2}$ 43 $\frac{1}{2}$.

A septentrionibus partem ponti secundum descriptionem hanc

Post Cytorum ciuitatem littoralem

Climax Castellum	61	43	$\frac{1}{2}$ $\frac{1}{2}$ $\frac{1}{2}$
* Theuthrania	61	44	
Carambis extrema	61	44	$\frac{1}{2}$
Zephyrium	61	44	$\frac{1}{2}$
Callistratia	61	44	$\frac{1}{2}$
Abroni mœnia	62	44	
Cimolis (Cinopolis)	62	44	
Armene	62	43	$\frac{1}{2}$ $\frac{1}{2}$ $\frac{1}{2}$
Stephane uicus	63	43	$\frac{1}{2}$ $\frac{1}{2}$ $\frac{1}{2}$
* Sinope	63	44	
Cyrtasia (Carosa uulgo)	63	43	$\frac{1}{2}$
Zalisci flu. ostia	64	43	$\frac{1}{2}$
Galolum	64	43	$\frac{1}{2}$
Halis flu. ostia	64	43	$\frac{1}{2}$
Fluuij conuersio	64	41	$\frac{1}{2}$
* Amifus	65	43	$\frac{1}{2}$
Montes in Galatia sunt memoratu digni			

h

Rhodiopolis Plin.

Myrra Plinio & Strabon.

Podalis Plinio.

Candyba Plinio.

Oeneanda Plinio, Oeneandros Strabon.

Megista Plinio.

Doliche alijs.

Chelidonia insulas tres ponit Strabon.

Que et Gallogrecia à Gallis. Gomer rite prius dicit à Gomer filio tan phet, ut refert Iosephus libr. 1. ad hoc scripsit Paulus apostolus.

Tripoli.

Comana.

Castellas hodie.

Arcani uulgo.

Quinoli uulgo.

S. Stephanus Sinopi hodie, Mithridatis patria & sepulchrum. Annus dicitur.

Garipo hodie.

Enetia prius Sabellico dicta, Sinuso.

<i>Olyfias</i>	Olyfas mons cuius mediū	63	42
	Et Didymi orientalia	62	41
	Et qui uocatur Celænorum tumulus, cuius medium	62	39
	Et quæ ad mare sunt, tenentur ab his qui incolunt + Paphlagoniam, In quibus ciuitates & uillæ mediterraneæ		
	Zagira	61	43
	Plegra	62	43
	Sacora	63	43
	Helua	61	43
	Tobata	62	43
<i>Sinapolis, caput prouincie Turcarum.</i>	Germanopolis	63	43
	Gelaca	63	43
	Xoana	63	43
	Dacasia	61	42
	Mosium	61	42
	Sacorfa	62	42
	Pompeiopolis	62	42
<i>Ciniata, Mithridatis castellum.</i>	Conica	62	42
	Andrapa, quæ & Noua Claudiopopolis	63	42
	Sabanis	63	42
	Titua	64	42
	Eufene	64	42
	Intra Paphlagoniã magis occidentales sunt & Tolibosti, In quibus ciuitates		
	* Therma Colonia	61	42
	* Pessenus	61	41
	Vindia	61	41
	Anarus	61	41
	Tolasthachora	61	40
	Vetestum	62	43
	Post quos quasi ad ortum solis Tectosagæ sunt, In quibus ciuitates		
	* Ancyra Metropolis	62	42
	Olenus	62	42
	Corbeuntus	62	41
	Agrizama	62	41
	Vinzela	62	41
	Orofologia	63	41
	Sarmalia	63	41
	Diētis	62	40
	Carima	63	40
	Landosia	63	40
	lis etiam magis orientales sunt Troemi, In quibus ciuitates		
	Tanium	63	41
	Lascoria	63	42
	Androsia	64	42
	Claudiopolis	63	42
	Cariffa	64	41
	Phubatena	64	41
	Dudusa	63	41
	Saralos	64	40
	Vcena	64	40

Pylemonia hec prius dicta Plinio à Pyleflu. qui est Parthenia.

Sinapolis, caput prouincie Turcarum.

Ciniata, Mithridatis castellum.

Tolisfobogij, Telisfobogij Straboni. Pessenus tē Dyndy menam & Cybelē uocat, ibi Gordius nodus est ab Alexandro rescissus.

Mediacus nunc dicitur, teste Ra. Volaterrano.

Tanium, alij Tābiam uocant.

Adræpe alij dicitur.

Rastia	64	41
Sub præfatis gentibus habitant Proserliminitæ ipsis coniuncti. Sub istis Byceni, & pars Lycæonia. In quibus ciuitates		
Penteneffus	62	40
Ecdaumana	63	43
Siuata	64	40
Ardistama	64	40
Cinna	73	40
Conduffus	62	39
Tetradium	63	39
Laodicia combusta	62	39
Vafada	64	39
Perta	64	39
Posteà sub ijs ab occidentali plaga pars est Pisidia, & ciuitates		
Apollonia	62	39
* Antiochia Pisidia	62	39
Amblada	61	39
Neapolis	62	39
Ab ortu uero solis est Isauria Et ciuitates		
Sauatra	64	39
Lystra	64	39
* Isaura	63	38
In medio autem Orondici gens, & ciuitates		
Misthium	63	39
Pappa	63	38

Pamphylia situs.

CAPUT V. TABULA I. ASIAE.



AMPHYLIA termina-
tur ab occasu Lycia & parte
Asiae iuxta expositam lineam.
A septentrionibus uero Galatia
iuxta dictum Galatiae latus.
Ab oriente Cilicia & parte Capadociae iuxta lineam, quae est à fine uersus Galatiam, usque ad Pamphylia pelagus cuius finis ad mare continet gradus 63 1/2 3/4 36 1/2 3/4
A meridie uero ipso Pamphyliae pelago, iuxta descriptionem hanc

Post Phaselidem ciuitatem Lyciae littorales Pamphyliae

Olbia	62	36
Attalia	62	36
Cataracti flu. ostia	62	36
Magydis	62	36
Cestri flu. ostia	62	36
Eurymedontis flu. ostia	63	36
* Side	63	36
Ciliciae asperae ciuitates littorales		
Coracensium	63	36
Sydra		

Mopsofia caput minima.

Satalia regia.

Cataracti.

Oestros dicitur Pom. stela.

Side.

Coraceum dicitur.

quæ nō dicitur
esse in provincia
mediterranea
sed in Phrygia
quæ ex dicitur
in Scythia.

sepe Plinio &
Straboni.

Aspendum.

Ad dicitur Straboni.

Ad dicitur Plinio.

sepe Straboni.

Ad dicitur Plinio.

Sydra	63 $\frac{1}{2}$ $\frac{1}{3}$	36 $\frac{1}{2}$ $\frac{1}{4}$
Ciuitates aut sunt in provincia mediterranea + Phrygiæ quidem Pisidiæ		
* Seleucia Pisidiæ	62	38 $\frac{1}{2}$
* Antiochia (Cæsares Plinio)	62	38 $\frac{1}{2}$
Antiquum Beudos	61	38 $\frac{1}{2}$
Baris	61	38 $\frac{1}{2}$
Conane	61	38 $\frac{1}{2}$
Lysinia	61	38 $\frac{1}{2}$
Cornasa	61	37 $\frac{1}{2}$ $\frac{1}{3}$
Carbalia autem		
Cretopolis	61	37 $\frac{1}{2}$
Pogla	61	37 $\frac{1}{2}$
Menedemium	61	37 $\frac{1}{2}$
Vranopolis	61	37 $\frac{1}{2}$
Pisinda	61	37 $\frac{1}{2}$
Ariassus	62	37 $\frac{1}{2}$
Corbasa	62	37 $\frac{1}{2}$
Milyas	62	37 $\frac{1}{2}$
* Termessus	62	37 $\frac{1}{2}$
Pamphylia uero mediterranea ciuitates		
* Perge	62	36 $\frac{1}{2}$ $\frac{1}{3}$ $\frac{1}{4}$
Siluum	62	36 $\frac{1}{2}$ $\frac{1}{3}$ $\frac{1}{4}$
* Aspendus	62	36 $\frac{1}{2}$ $\frac{1}{3}$ $\frac{1}{4}$
Pisidiæ autem		
Prostama	62	38 $\frac{1}{2}$
Adada	62	38 $\frac{1}{2}$
Olbasa	62	38 $\frac{1}{2}$
Dyrzela	63	38 $\frac{1}{2}$
Orbanassa	63	38 $\frac{1}{2}$
Talbenda	63	38 $\frac{1}{2}$
Cremna Colonia	63	37 $\frac{1}{2}$ $\frac{1}{3}$
Commacum	62	37 $\frac{1}{2}$ $\frac{1}{3}$
Pletenessus (Petnelissus Strab.)	63	37 $\frac{1}{2}$ $\frac{1}{3}$
Vnzela	63	37 $\frac{1}{2}$ $\frac{1}{3}$
Selge	63	37 $\frac{1}{2}$ $\frac{1}{3}$
Ciliciæ Trachia siue aspera mediterranea		
Laerte	63	37 $\frac{1}{2}$ $\frac{1}{3}$
Cassæ	63	37 $\frac{1}{2}$ $\frac{1}{3}$
Lyrbe	63	37 $\frac{1}{2}$
Colobrassus	63	37 $\frac{1}{2}$
Et Bera	64	37 $\frac{1}{2}$ $\frac{1}{4}$
Insulae autem adiacent Pamphylia		
Crambusa insula	62	36 $\frac{1}{2}$ $\frac{1}{3}$ $\frac{1}{4}$
Apelbusa insula	63	35 $\frac{1}{2}$ $\frac{1}{3}$

Cappadocia situs.

CAPVT VI.

TABVLA I. ASIAE.



APPADOCIA terminatur ab occasu Galatia, & parte Paphylia iuxta exposita lineam à poto usq; finem, cuius situs continet gra. 64 37 $\frac{1}{2}$. A meridie Cilicia iuxta lineam, quæ inde per Tauru usq; ad Amanu monte pducit usq; finem, cuius situs 70 37 $\frac{1}{2}$. Præterea parte Syria, quæ inde est per Amanu montem ad Euphratis partem, quæ continet gradus 71 $\frac{1}{2}$ 38. Ab oriente Armenia magna iuxta Euphratem quidem, à præfata parte Amanu montis usq; ad cõuersionem eius, quæ maxime septentrionalis, ad ortu tedit, cuius gra. sunt 72 42 $\frac{1}{2}$. Post hæc linea, quæ est iuxta montes Moschi, cos usq; finem, cuius positio habet 72 $\frac{1}{2}$ 44 $\frac{1}{2}$ $\frac{1}{4}$. A septentrionibus parte ponti Euxini, quæ ab Amisso Galatia protenditur usq; ad dictum finem.

Littus igitur partis huius habet descriptionem hanc

Leucosyroru cubitus	65 $\frac{1}{2}$	43 $\frac{1}{2}$
Iris flu. ostia	66	43
Prima flu. flexio	67 $\frac{1}{4}$	41 $\frac{1}{2}$
Secunda flu. flexio	66	41 $\frac{1}{2}$
Fontes flu.	68	41
Ponti Galatici circa Phanagoriam campum		
* Themiscyra (radida uulgo)	66 $\frac{1}{2}$	43 $\frac{1}{2}$
Herculis promont.	66 $\frac{1}{2}$ $\frac{1}{3}$	43 $\frac{1}{2}$
Ponti Polemoniaci		
Thermodotis flu. ostia	67	43 $\frac{1}{2}$
Fontes fluuij	68 $\frac{1}{2}$	42 $\frac{1}{2}$
Polemonium	67 $\frac{1}{2}$	43 $\frac{1}{2}$
Iasonium promont.	67 $\frac{1}{2}$	43 $\frac{1}{2}$
Cyteorum (Cotyorum Plinio)	67 $\frac{1}{2}$ $\frac{1}{2}$	41 $\frac{1}{2}$
Hermonassa	67 $\frac{1}{2}$ $\frac{1}{3}$ $\frac{1}{2}$	43 $\frac{1}{2}$
Ponti Cappadocij iuxta Sydonem		
Ischopolis	68 $\frac{1}{2}$	43 $\frac{1}{2}$
Cerasus	68 $\frac{1}{2}$ $\frac{1}{2}$ $\frac{1}{2}$	43 $\frac{1}{2}$
Pharnacia (pharnace Plinio)	69 $\frac{1}{2}$	42 $\frac{1}{2}$
Hysi portus	70 $\frac{1}{2}$	43 $\frac{1}{2}$
* Trapezus (Trapezuntia)	70 $\frac{1}{2}$ $\frac{1}{4}$	43 $\frac{1}{2}$
Iuxta autem Cissios		
Pitiusa (Pionda uulgo)	61	43 $\frac{1}{2}$ $\frac{1}{2}$
Rhizus portus (Risso uulgo)	71 $\frac{1}{2}$	43 $\frac{1}{2}$ $\frac{1}{2}$ $\frac{1}{2}$
Athenarum promont.	71	43 $\frac{1}{2}$ $\frac{1}{2}$ $\frac{1}{2}$
Chordube	71 $\frac{1}{2}$	43 $\frac{1}{2}$ $\frac{1}{2}$ $\frac{1}{2}$
Morthula	71 $\frac{1}{2}$	43 $\frac{1}{2}$ $\frac{1}{2}$ $\frac{1}{2}$
Archadis flu. ostia	71 $\frac{1}{2}$ $\frac{1}{2}$ $\frac{1}{2}$	44
Xyline	72	44 $\frac{1}{2}$ $\frac{1}{2}$
Cissæ flu. ostia	72 $\frac{1}{2}$	44 $\frac{1}{2}$ $\frac{1}{2}$
Apforus	72 $\frac{1}{2}$	44 $\frac{1}{2}$ $\frac{1}{2}$
Apfori flu. ostia	72 $\frac{1}{2}$	44 $\frac{1}{2}$ $\frac{1}{2}$
Vbi scinditur in Glaucum amnem, & in Lycum		
	72 $\frac{1}{2}$	43 $\frac{1}{2}$ $\frac{1}{2}$ $\frac{1}{4}$

Leucosyris olim Buzathio, quam à Cappadocia uocant Plinius dicit Cappadociam.

Lycus hodie. Lycus alter flu. cu influens Plinio dicitur & Straboni.

A qua Themiscyra prouincia Strabo. Sed Pom. Mela Themiscyrum appellat.

Leona uulgo. S. Thomas.

Cecino hodie. Strifonda uulgo. Sidera alijs.

Tripolis uulgo. Zeraso nunc. Platena.

Trapezonda, Metropolis prouincia Turcaru que dicitur Genecb, siue le nech, Hattibonut cap. it.

Sentina uulgo. Quisa uulgo. Arcani hodie. Absarus Plinio.

<p>Gregorius.</p> <p>Arlegum putat Buceatius.</p> <p>Melani vocat Ptolemaeus per quos Rom. duces in Mesopotamiam navigabant.</p>	Fontes Apfiori flu.	72	$\frac{1}{2}$	$\frac{1}{4}$	41			
	Sebastopolis	72	$\frac{1}{2}$	$\frac{1}{4}$	44	$\frac{1}{2}$	$\frac{1}{4}$	
	Montes autem memoratu digni Cappadocia cingunt + Argeus mons, cuius fines continent gradus	65	$\frac{1}{2}$	40	$\frac{1}{2}$	&	66	39
	Vnde fluvius + Melas appellatus fluens.							
	Euphrati immiscetur iuxta gradus	71			39			
	Et Antitaurus mons, tranliens à monte Taurro, usq; Euphratem fluvium in intervallo, cuius media pars ad Taurum montem terminum habet	65	$\frac{1}{2}$	38	$\frac{1}{2}$	&	67	$\frac{1}{4}$ 39
	Finis autem apud Euphratē flu. gradus & ipse habet	67	$\frac{1}{2}$	39	$\frac{1}{2}$	&	71	$\frac{1}{2}$ 41
	Et Scordiscus mons, Cuius fines continent gradus	67		41		&	69	42
	In Cappadocia uero ciuitates sunt mediterraneæ & uicus post Leucosyros, qui in cōfinibus Galatiæ sunt							
	Ponti Galatici mediterraneæ							
<p>Cabira, Diopoli. Augustin.</p> <p>Amasia, Strabon nis patria.</p>	Boenassa	65	$\frac{1}{2}$		42	$\frac{1}{2}$	$\frac{1}{4}$	
	Sebastopolis alia	66			42			
	Tebenda	66			42			
	* Amasia	65			42			
	Chologi	66			42			
	Etonia	65			41			
	Piala	65			41			
	Pleuramis	65			41			
	Pida	66			41			
	Sermusa	66			41			
* Comana Pontica	67			41				
Eudoxiara	68	$\frac{1}{2}$		40				
Ponti Polemoniaci mediterraneæ								
<p>Zelicia regio à Pompeio dilatata & Megalopolis nominat.</p> <p>Christeni erant & Maronem hereticum habuerit sed iam à Turcis</p>	Gozalina	66			42			
	Eudiphus	67			42			
	Tebenda	66			42			
	Caruanis	67			42			
	Barbanissa	68			42			
	Ablata	68			42			
	* Neocæsarea	67			41			
	Saurania	68			41			
	Megaluda	67			41			
	Zela	67			41			
	Danati	68			41			
	* Sebastia	68			40			
	Mesorome	68			41			
	Sabalia	68			41			
	Megalossus	67			41			
Ponti Cappadocij mediterraneæ								
Zephyrium	68	$\frac{1}{2}$		40				
Aza	69			42				
Cocalia	69			42				
Cordyle	70			43				
Trapezusa	70			43				
Aliba	71			43				
Marpara	71			41				
Camurefarbum	72			43				
Præturæ uel præfecturæ Chamannensis								
Zama	65			40				
Andraca	65			40				
Gadafena	65			40				
Vadata	65			40				
Saruena	65			40				
Odoga	65			40				
Præfecturæ Sargabrafenæ								
Phiara	67			41				
Sadagena	66			40				
Gaurana	67			40				
Sabalassus	66			40				
Ariarathira	67			40				
Maroga	67			40				
Præfecturæ Gardaocretæ								
Phreata uel putei	65			40				
Archelais	64			39				
Nanessus	65			39				
* Diocæsarea	65			39				
Saläbria, quæ & Sarabraea	65			39				
Tetrapyrgia	66			39				
Præfecturæ Ciliciæ								
Mustilia	66			40				
Sina	66			40				
Campæ	66			39				
* Maza, quæ & Cæsarea	66			39				
Cyzistra	67			39				
Ebagena	67			40				
Archallæ	67			40				
Sobara	67			39				
Lycaonia								
Adopissus	64			39				
Canna	64			39				
* Iconium	64			38				
Paralais	64			38				
Corna	65			38				
Cnabdia	65			38				
Baratha	65			38				
Antiochianæ								
Derbe	64			38				
* Laranda	64			38				
Olbassa	65			37				
Mufbanda	64			37				
Præfecturæ Tyanidis								
Dratz	65			39				
* T yana	66			38				
Bazis	66			38				
Siala	66			38				

cum Trapezus imperio suo bellati.

Cabira Strabon primidicta.

Mazaca Strabon ni, Eusebio magis Cæsarea, ubi presules Basilis & Gregorius Nazianzenus, Ruffo pater Megara.

Cogni hodie à se bellis, Ceremoniarum principum regia.

Armenia minoris
SITVS.

CAPVT VII.

TABVLA I. ASIAE.



ARMENIAE minoris situs, cuius pars maxime Septentrionalis uocatur Orbalisina, & quæ sub ipsa Aetulana. Post eam Aeretica, & sub hac Horfena. Et pars maxime australis post Horfenem Orbisene

Ciuitates uerò iuxta Euphratem hæ sunt

Sinibra	71	42	$\frac{1}{2}$
Aziris	71	42	
Ladana	71	42	$\frac{3}{4}$
Sismara	71	41	$\frac{1}{2}$
Ximara	71	40	$\frac{3}{4}$
Dascuta	71	40	$\frac{1}{2}$

Interius autem & iuxta montana

* Satala	69	42	$\frac{1}{2}$
Domana	70	42	$\frac{1}{2}$
Tapura	70	42	$\frac{1}{2}$
* Nicopolis	69	41	$\frac{1}{2}$
Chorsabia	69	41	$\frac{1}{2}$
Charax	70	41	$\frac{1}{2}$
Dagona	68	41	$\frac{1}{2}$
Seleoberia	69	41	$\frac{1}{2}$
Caltioriffa	69	41	$\frac{1}{2}$
Analibla	70	41	$\frac{1}{2}$
Pefingara	68	40	$\frac{1}{2}$
Godafa	69	40	$\frac{1}{2}$
Eudoxata	68	40	$\frac{1}{2}$
Carape	70	40	
Mafora	70	40	$\frac{1}{2}$
Oromandus	69	40	$\frac{1}{2}$
Isipa	70	40	$\frac{1}{2}$
Phuphena	69	40	$\frac{1}{2}$
Arane	69	40	$\frac{1}{2}$
Phuphatena	68	39	$\frac{1}{2}$
Mardara	69	39	$\frac{1}{2}$
Varfapa	67	39	$\frac{1}{2}$
Horfa	68	39	$\frac{1}{2}$

Melitenes iuxta Euphratē fluuium

Dagufa	71	40	$\frac{1}{2}$
Sinis Colonia	71	39	$\frac{1}{2}$
* Melitene	71	39	$\frac{1}{2}$

Intra autem has

Zopariftus	70	40	
Itariffus	69	39	$\frac{1}{2}$
Cianica	69	39	$\frac{1}{2}$

Phufipara	70	39	$\frac{1}{2}$
Eulimara	70	39	$\frac{1}{2}$
Iaffus	69	39	$\frac{1}{2}$
Ciacis	69	39	$\frac{1}{2}$
Leugæfa	70	39	$\frac{1}{2}$
Carmala	70	39	$\frac{1}{2}$
Semifus	70	39	$\frac{1}{2}$
Ladceneris	69	38	$\frac{1}{2}$

Præfecturæ Cataoniæ

Cabaffus	67	38	$\frac{1}{2}$
Tymna	66	38	$\frac{1}{2}$
Tyrallis	67	38	$\frac{1}{2}$
Cybiſtra	66	38	$\frac{1}{2}$
Claudiopolis	65	37	$\frac{1}{2}$
Daliſandus	66	37	$\frac{1}{2}$
Padyandus	67	38	
* Comana Cappadociæ	68	38	
Mopſifons	67	37	$\frac{1}{2}$
Tanadaris	68	37	$\frac{1}{2}$
Leandis	68	37	$\frac{1}{2}$

Præfecturæ Muriannæ

Sindita	67	39	$\frac{1}{2}$
Chotaena	68	39	$\frac{1}{2}$
Zoropaffus	69	39	
Nyſſa	68	38	$\frac{1}{2}$
Arafaza	67	38	$\frac{1}{2}$
Carnalis	68	38	$\frac{1}{2}$
Garnace	68	38	$\frac{1}{2}$

Præfecturæ Lanianæ penes Euphratem flu.

Corne	71	39	$\frac{1}{2}$
Metita	71	39	
Claudia	71	38	$\frac{1}{2}$

Interius uerò sunt

Caparcelis	70	39	$\frac{1}{2}$
Zizoatra	70	38	$\frac{1}{2}$
Paſarne	70	38	$\frac{1}{2}$
Cizara	69	38	$\frac{1}{2}$
Sabagina	68	38	$\frac{1}{2}$
Noſalene	69	38	$\frac{1}{2}$
Lauſtafa	69	37	$\frac{1}{2}$

Præfecturæ Arauenæ iuxta Euphratem quidem fluuium

Iuliopolis	71	38	$\frac{1}{2}$
Barzalo	71	38	$\frac{1}{2}$

Interius uerò his

Seraſtere	70	38	$\frac{1}{2}$
Lacriaſſus	70	38	$\frac{1}{2}$
Entelia	70	37	$\frac{1}{2}$
Adattha	69	37	$\frac{1}{2}$

h 3

Hanc præfecturam Cappadociæ adscribit Strabo.

Gornice caſtrum mundum, Cor. T. citat lib. 11.

Corra dicitur Sexto Ruffo.

Armenia appellatur et Procos... Christiani... ecclesie... uocant Catholicam.

Melita Ruffo, ad Ruffo a inde... numerum... aiam.

Ciliciæ situs.

CAPUT VIII.

TABULA I. ASIAE.

Armenia hodie uocari tradit Hætho...

Duplex Cilicia, Trachea hæc reliqua campestris.

Celendis Strabo.

Sarpedon promont. Strab.

Campestris Cilicia

Corycæ promontorium Strab.

Latus Straboni.

Solæ Pomponio, Soli Straboni.

Cæranum prius.

Malo uulgo.

Casipolis Flinio.

Aegæ Straboni.

Iatassa hodie, hoc loco Darij copias fudit Alexander.

Trachiotis cognominata Flinio.



CILICIA terminatur ab occasu, parte Pamphylia...

Table listing Cilician cities and their coordinates: Pylas Amanicæ, Antiochia super trago, Nephelis, etc.

Cetidis

Table listing cities in the Cetidis region: Anemurium, Orymagdi flu. ostia, etc.

Propria Ciliciæ

Table listing cities in the Propria Cilicia region: Corycus, Sebaste, Lami flu. ostia, etc.

Mediterranæ uerò ciuitates in Cilicia sunt Asperæ quidem Lelentidis

Table listing cities in the Aspera Lelentidis region: Caystrus, Domiciopolis, etc.

Table listing Cilician cities and their coordinates: Olbasa, Ninica, Flauiopolis, etc.

Sarmatiæ Asiaticæ situs.

CAPUT IX.

TABULA II. ASIAE.



SARMATIA quæ in Asia est, terminatur à septentrio...

Ab occasu Sarmatia quæ in Europa est, usq; ad fontes Tanais...

Table listing Sarmatian cities and their coordinates: Paniardis, Marubij flu. ostia, etc.

Apathurgus

Olba Strabo.

Pauli apłi parca Adena uulgo Cæsarea quæ prius uulgo ba.

Erucidos prius mo.

Camaria in Asiae Tætiæ principatu, hinc nos etiam hoc in Procopio...

Rhōbiti Strab.

Trapani hodie.

Anticæ Strab.

S. Georgus.

Copa hodie.

Apaturos Plinio, Apaturos Veneris seu Straboni.

Nalogue hodie, indicat Strabo, indica Plinio.

Neui hodie.

Locho vulgo.

Alfeguis hodie, Sophia.

Valge, Volbe, à Teram Edelnan caput, nō ex Hispania, sed ex Hispania pluri et pōndum ori- no, affirmantibus Raha de Mi- uia, & Paulo io- nio.

Apathurgus	66 $\frac{1}{2}$	48 $\frac{1}{4}$
Achilleum apud os	64 $\frac{1}{2}$	48 $\frac{1}{4}$
Et in Bosphoro Cimmerico		
* Phanagoria	64 $\frac{1}{2}$	47 $\frac{1}{2}$ $\frac{1}{3}$
Corocondame	64 $\frac{1}{4}$	47 $\frac{1}{2}$
A meridie autē parte, quæ hinc est Euxini ponti, usq; ad Coracem fluuiū, & ab hinc æquidistāti linea Colchidis & Iberiæ ac Albanæ usq; ad latus Hyrcani maris, quod & Caspium uocatur, cuius lateris descriptio sic se habet. Post Corocondamen ponti ciuitatem rursus		
* Hermonassa	65	47 $\frac{1}{2}$ $\frac{1}{3}$
Syndicus portus	65 $\frac{1}{2}$	47 $\frac{1}{2}$ $\frac{1}{3}$
Synda oppidum	66	48
Bata portus	66 $\frac{1}{2}$	47 $\frac{1}{2}$ $\frac{1}{3}$
Bata oppidum	66 $\frac{1}{2}$	47 $\frac{1}{2}$ $\frac{1}{3}$
Psychri flu. ostia	66 $\frac{1}{2}$	47 $\frac{1}{2}$ $\frac{1}{3}$
Achea uicus	67	47 $\frac{1}{2}$ $\frac{1}{3}$
Cercetidis sinus	67 $\frac{1}{2}$	47 $\frac{1}{2}$ $\frac{1}{3}$
Tazos	68	47 $\frac{1}{2}$
Toretice extrema	68	47
Ampfalis ciuitas	68 $\frac{1}{2}$	47 $\frac{1}{4}$
Burcæ flu. ostia	69	47 $\frac{1}{4}$
* Oenanthia	69 $\frac{1}{2}$	47 $\frac{1}{4}$
Thesyris flu. ostia	69 $\frac{1}{2}$	47
Fortia mœnia	70	46 $\frac{1}{2}$ $\frac{1}{3}$
Coracis flu. ostia	70 $\frac{1}{2}$	47
Finis, qui hinc est ad Cholchidis latus	75	47 $\frac{1}{2}$
Reliquum, quod deinde est usq; ad terminum Iberiæ, in quo & Sarmaticæ pylæ 77 47		
Quod deinde est ad Albaniam usq; ad finem Hyrcani pelagi in quo Soane flu. ostia 86 47		
Ab oriente autem inde parte Hyrcani maris, in qua post Soane flu. ostia, cuius situs dictus est 86 47		
Alontæ flu. ostia	86 $\frac{1}{2}$	47 $\frac{1}{3}$
Vdonis flu. ostia	87	48 $\frac{1}{3}$
* Rha flu. ostia	87 $\frac{1}{2}$	48 $\frac{1}{3}$ $\frac{1}{2}$
Et Scythia iuxta Rha fluuium usq; ad flexionem, cuius situs continet gradus 85 54		
Et hinc iuxta meridianū usq; ad incognitam terram. Est & alia Rha fluuii flexio, quæ appropinquat flexioni Tanais fluuii, cuius situs continet gradus 74 56		
Supra quam admiscuntur duo amnes à montibus Hyperboreis fluentes, eius commixtionis gradus sunt 79 58 $\frac{1}{2}$		
Fontes uerò alterius amnis magis occidentalis gradus habent 70 61		
Alterius uerò magis orientalis 50 61		
Segregant & alij montes Sarmatiam, & qui nominantur Hippici, & Ceraunij. Et Corax mons, in quo fines illi sunt, qui per montes Colchidis & Iberiæ preducuntur, uocanturq; Caucasij, ipsorumq; flexio super Hyrcaniā est		

quæ & ipsa Caucasus uocatur.

Hyppicorum igitur montium promontoria gradus habent 74 54 & 81 42

Cerauniorum uerò 82 $\frac{1}{2}$ 49 $\frac{1}{2}$ & 84 52

Coracis autem 69 48 & 75 48

Caucasi uerò 75 47 & 85 48

Habent autem & Alexandri columnæ gradus 80 51 $\frac{1}{2}$

Pylæ uerò Sarmaticæ 81 48 $\frac{1}{2}$

Albanæ autem pylæ 80 47

Colunt autem Sarmatiam in climatibus iuxta terram incognitam Hyperborei Sarmatæ. Sub ijs Basilici, hoc est Regij Sarmatæ. Et Modocæ + gens. Et Hyppophagi Sarmatæ. Et sub ijs etiam Zacatæ. Et Suardini. Et Afæi. Postea iuxta quidem flexionem Septentrionalem Tanais fluuii Perierbidi sunt gens magna. Et iuxta australem Iamaxatæ gens

Ciuitates uerò

Exopolis	72	55 $\frac{1}{3}$
* Tanais (Tana vulgo)	67	54 $\frac{1}{3}$
* Nauaris	70	55

A Suardenis autem Chænidæ. Et ab ortu Rha fluuii Phthiophagi. Et Materi. Et Nestotis regio. Postea sub Iamaxatis Siraceni. Inter autem Mæotim paludem & Hippicos montes post Siracenos Pselij. Post + Thesmeotæ. Sub quibus Tyrambæ. Post Asturiani. Postea usq; Coracem montem Arichi. Et Zinchi. Supra autem prædictos Coraces montes Conapseni, & Metibi, & Agoritæ. Inter uerò Rha fluuium & Hyppicos montes sub Siracenis est Mithridatis regio. Sub qua Melanchlani. Post Sapothrenæ. Sub quibus Scymnitæ. Post Amazones. Et inter Hippicos montes & Ceraunios Surani, & Sacasni. Inter autem Ceraunios montes & Rha fluuium Orinei, & Vali, & Serbi. Et inter Caucasum montem & Ceraunios + Cufci, & Diduri. Et iuxta mare Caspium Vdæ, & Olonidæ, & Ifondæ, & Gerri. Sub dorsis autem montium Bosphorani quidem supra utranq; Cimmerici Bosphori partem. Iuxta autem pontum Achæi, & Cercitæ, & Heniochi, ac Suanocolchi. Supra autem Albaniam Sanaræi.

Ciuitates uerò nominantur, & oppida iuxta quidem minorem Rombitem

Azaraba	70	50 $\frac{1}{2}$
---------	----	------------------

Iuxta autem Pfathin fluuium

Auchis	72 $\frac{1}{2}$	49 $\frac{1}{3}$
--------	------------------	------------------

Iuxta autem Vardanem fluuium

Scopelus	68	48
Suruba	72	48 $\frac{1}{3}$
Corusia	73 $\frac{1}{3}$	48 $\frac{1}{3}$
Ebriapa	75 $\frac{1}{3}$	48 $\frac{1}{3}$
Seraca	77	48 $\frac{1}{3}$

h +

Abgaxari & Abgaxeli populi in Caucasij parte incolunt.

Moscouitas Albæ Rusiæ, hoc esse censet Paulus Iouanus, a Mosco amne, quo & Moscouorum regio in Asia exiit, licet in Europa sit: & Christiani sunt, Græcis tamen plus adherentis quam ecclesiæ Romanæ.

Meote ceteris diuisi, unde Meotis palus.

Turci legendum quibusdam placet, unde turcarū origo: Plinius & Meles Turcas hic nominant.

Et iuxta Burcam fluvium

Cucunda	70	47 1/2 1/4
luxta autem Theffarium amnem		
Batrache	71	47 1/2
luxta autem Coracem fluvium		
Naana	73 1/2	47 1/2 1/4
In montium autem dorsis ciuitates		
Abunis	73	48
Nafunia	74	48
Almia	75	48

Colchidis situs.

CAPUT X.

TABVLA III. ASIAE.

COLCHIS terminatur à septentrionibus parte Sarmatiæ. Ab occasu ponti Euxini parte ea, quæ extenditur à Corace amne usq; interiorē sinum iuxta Phasim fluvium, secundum descriptionem hanc.

*Dioscuria, quæ & Sebastopolis	71 1/2	46 1/2 1/4
Hippi flu. ostia	71	46 1/2
Cyanei flu. ostia (Cicabo)	71 1/2	46 1/4
Siganeum (Garbendia)	71 1/2	45 1/2
Neapolis (Negapotimo hodie)	71 1/2	45 3/4
Aeapolis	72	45 1/2
Chariusti flu. ostia	72	45 1/4
Phasis flu. ostia	72 1/2	45
*Phasis ciuitas (Polistonia hodie)	72 1/2	44 1/2 1/4

A meridie terminatur hinc sinu Cappadocio iuxta expositam lineam, & reliquum parte maioris Armeniæ per ipsam lineam usq; finem, cuius situs

	74	44 3/4
--	----	--------

Ab oriente uerò Iberia iuxta lineam coniungentem fines expositos per Caucasios montes

	75	47 1/2
--	----	--------

Tenant autem maritima Colchidis * Zalaæ, Superiora uerò Marali, & qui iuxta Ecreticem regionem sunt

Mediterranæ uerò ciuitates & oppida hæc inesse dicuntur

Mechlessus	74 1/2	46 1/2 1/4
Madia	74 1/4	46 1/4
Sarace	73	45
Surium	73 1/2	44 3/4
Zadris	74	44 3/4

Comonia Tertaro rû hodie Colchim Iberiam & Albaniam continet. Christianam partem sunt sub Armenorum pontifice. Colchi dicuntur hodie Lazii.

Agathus lib. 2. Totius Euxini sinum obinet, & extrema navigatio dicitur Strab. uulgo Sebastropori.

Act, unde Circe dicitur Aæca.

Boas prope fontes dicitur Procopio. hinc phasides aues epule preciosissimæ tornandi. est omnium Ponti fluviorum maximus Plinio: Pöison sacris literis dicitur, flauius Paradisi.

Lazos populos Procopius appellat, de quibus multa in bello Persico inter Cosroem & Iustinianum.

Zenerû hodie populos hoc loes con memorant Procopius & Agathus

Iberia situs.

CAPUT XI.

TABVLA III. ASIAE.

IBERIA terminatur à septentrionibus parte Sarmatiæ exposita. Ab occasu Colchide iuxta dictâ lineam.

A meridie parte maioris Armeniæ, sub limite iuxta Colchidem, usq; ad finem, cuius situs continet gradus

	76	44
--	----	----

Ab oriente autem Albania iuxta lineam dictos fines coniungentē usq;

	77	47
--	----	----

Sunt autem in ea ciuitates & oppida hæc

Lubium oppidum	75 3/4	46 1/2 1/4
Aginna	75	46
Vasæda	76	46
Varica	75 1/2	46
Sura	75	45 1/2
*Artanissa	75 3/4	46
Mestlera	74 3/4	45
Zalissa	76	44
*Armaçtica	75	44 1/2 1/4

Albania situs.

CAPUT XII.

TABVLA III. ASIAE.

ALBANIA terminatur à septentrionibus exposita parte Sarmatiæ. Ab occasu Iberia, iuxta lineam annotatam.

A meridie parte maioris Armeniæ, quæ est iuxta Iberiæ finem usq; Hircanum mare, secundum * Cyri flu. ostia, quæ gradus habent

	79 3/4	44 1/2
--	--------	--------

Ab ortu Solis parte, quæ hinc extenditur usq; ad Soanam fluvium Hircani maris iuxta descriptionem hanc. Post Soane flu. ostia, quæ gradus habent

	86	47
Telaeba ciuitas	85	46
Gerri flu. ostia	84	46
Gelda ciuitas	83	46
Casij flu. ostia	82	46
* Albana ciuitas	81	45
Albani flu. ostia	80	45
* Getara ciuitas	79	45
Post quâ Cyri flu. ostia	79 3/4	44 1/2

Ciuitates

Georgiani hæc regionem incolunt. Christiani quidem sed schismatici quorum ad se legitimatione referuntur

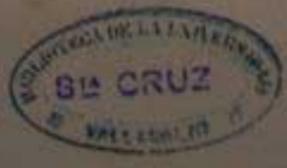
Hermasia fluvius

Sub Persis Mandanibus ex hircanis uicibus sunt nunc sub Megu Chem Tartarici. Horum certorum am animalium feritatem superant

Corus Straboni dicitur, Cydonis turchis, Citus So bellus.

Casij fluvius

Gergara



Ciuitates autem in Albania sunt & oppida, inter Iberiam quidem, & fluuium à Caucaso in Cyrum influentem, qui per totam Iberiam & Albaniam fluit, dirimens ab ipsis Armeniam

Tagoda	77 $\frac{1}{2}$	46 $\frac{1}{2}$ $\frac{1}{3}$
Banchia	77	46 $\frac{1}{2}$ $\frac{1}{3}$
Sanua	77 $\frac{1}{3}$	46 $\frac{1}{3}$
Diglane	77 $\frac{1}{3}$	45 $\frac{1}{2}$ $\frac{1}{4}$
Niga	77 $\frac{1}{3}$	45 $\frac{1}{4}$

Inter autem præfatum fluuium & albanum amnem, qui & ipse à Caucaso fluit

Mofega	79	46 $\frac{1}{2}$ $\frac{1}{4}$ $\frac{1}{12}$
Samunis	79	46 $\frac{1}{3}$
Iobula	78	46 $\frac{1}{3}$
Iuna	79	46
Embolæa	78 $\frac{1}{2}$	45 $\frac{1}{3}$
Adiabla	79	45 $\frac{1}{2}$
Abliana	78	45 $\frac{1}{4}$
Mamechia	79 $\frac{1}{2}$ $\frac{1}{4}$	45 $\frac{1}{2}$ $\frac{1}{4}$
Ofica	77 $\frac{1}{2}$	44 $\frac{1}{2}$ $\frac{1}{4}$
Sioda	78 $\frac{1}{4}$	44 $\frac{1}{2}$ $\frac{1}{4}$
Baruca	79 $\frac{1}{3}$	44 $\frac{1}{2}$ $\frac{1}{4}$

Tenent autem Albaniam portæ gradus ut dictum est

Inter autem Albanum & Cæsium flu.	80	47
*Chabala	80	46 $\frac{1}{2}$ $\frac{1}{4}$
Chobata	80 $\frac{1}{2}$	46 $\frac{1}{2}$ $\frac{1}{4}$
Boziata	80	46 $\frac{1}{3}$
Misia	81	46 $\frac{1}{3}$
Chadacha	81	46
Alamus	82	46 $\frac{1}{4}$

Inter autem Cæsium & Gerrum amnem

Thiauma	82 $\frac{1}{4}$	46 $\frac{1}{3}$
Thabilaca	82 $\frac{1}{2}$ $\frac{1}{4}$	46 $\frac{1}{2}$ $\frac{1}{3}$

Inter Gerrum autem & Soanam flu.

Thilbis	84 $\frac{1}{4}$	46 $\frac{1}{2}$ $\frac{1}{4}$
---------	------------------	--------------------------------

Insulæ autem adiacent Albaniam duæ Palustres. Quarum medium gradus habet

	87 $\frac{1}{2}$	45
--	------------------	----

Armeniam maioris

SITVS.

CAPVT XIII.

TABVLA III. ASIAE.



ARMENIA maior terminatur à septentrionibus parte Colchidis, & Iberiam, & Albaniam, iuxta expositam per Cyrum fluuium lineam. Ab occasu parte Cappadocia, secun-

dum expositam ponti Cappadocum usque Colchidem per Moschicos montes lineam. Et portione Euphratis, quæ est inter Moschicos montes & Taurum.

Ab oriente autem parte Hircani maris, quæ est ab ostijs Cyri amnis, usque ad finem, cuius gradus

	79 $\frac{1}{2}$ $\frac{1}{4}$	43 $\frac{1}{3}$
--	--------------------------------	------------------

Inter quam & Cyri amnis ostia Araxi fluminis ostia

	79 $\frac{1}{2}$ $\frac{1}{4}$	43 $\frac{1}{2}$ $\frac{1}{4}$
--	--------------------------------	--------------------------------

Præterea media, iuxta lineam, quæ hinc protenditur ad montem Caspium, ac etiam ultra montem. Cuius fines gra. habent

	79 $\frac{1}{2}$ $\frac{1}{4}$	42 $\frac{1}{2}$ & 80 $\frac{1}{2}$ 40
--	--------------------------------	--

A meridie Mesopotamia, iuxta Tauri montis lineam quæ quidem Euphrati fluuiio iungitur iuxta gradus

	71 $\frac{1}{2}$	38
--	------------------	----

Tigridi autem amni iuxta situm gradus habentem

	75 $\frac{1}{2}$	38 $\frac{1}{2}$
--	------------------	------------------

Præterea Assyria iuxta lineam per Niphatem montem egredientem ad directum antedictæ usque præfatum finem Caspij montis, per quam lineam Niphates mons extenditur.

Montes autem Armeniam nominantur ij, qui Moschici appellantur qui protenduntur, usque ad supraiacentem partem ponti Cappadocum

Et mons, qui & Paryardes dicitur. Cuius fines continent gradus

	75	43 $\frac{1}{3}$ & 77 42
--	----	--------------------------

Et Vdacelpes mons, cuius medium gradus habet

	80 $\frac{1}{2}$	40
--	------------------	----

Et Antitauri pars, quæ est intra Euphratem cuius medium

	72	41 $\frac{1}{3}$
--	----	------------------

Et qui uocatur Abos mons, cuius medium habet

	77	41
--	----	----

Et Gordyæi montes, quorum medium continent

	75	39 $\frac{1}{3}$
--	----	------------------

Fluuij autem per regionem excurrunt. Et Araxes flu. qui quidem ostia habet iuxta Hircani maris situm in gra.

	79 $\frac{1}{2}$ $\frac{1}{4}$	43 $\frac{1}{2}$ $\frac{1}{3}$
--	--------------------------------	--------------------------------

Fontes uerò iuxta situm gradus habentem

	76 $\frac{1}{2}$	42 $\frac{1}{2}$
--	------------------	------------------

Ab his impetu ad orientem uectus, usque montem Caspium, & ad septentrionem flexus, partim ad Hircanum mare exit, partim admiscetur Cyro fluuiio, secundum situm continentem gradus

	78 $\frac{1}{2}$	44 $\frac{1}{2}$
--	------------------	------------------

Et Euphratis fluuij pars, à predicta ad orientem flexione usque ad fontes qui & ipsi gradus habent

	75 $\frac{1}{3}$	42 $\frac{1}{3}$
--	------------------	------------------

Sunt & alij montes memoratu digni, à diuersione Euphratis fluuij. Finis autem, qui Euphrati coniungitur, gradus habet

	71 $\frac{1}{2}$	40 $\frac{1}{2}$
--	------------------	------------------

Finis uerò, qui iuxta ipsius est fontes

	77	41
--	----	----

Et Tigridis pars in Armenia comprehensa, à particula ea, quæ est à latere meridiano usque fontes ipsius Tigridis, qui gradus habent

	74 $\frac{1}{3}$	39 $\frac{1}{3}$
--	------------------	------------------

Paricæri montes Plinio.

Hi sunt Armenia montes, in quibus post diluuium residit arca Noe. Vnde de Ararath montes & Armenia ipsa, terra Ararath in sacris literis dicitur. A Gordyæis et montibus dicti sunt Gordyæi, sive Georgiam Christiani suam habentes Papam Catholicum.

Imachar flu. Assyriorum lingua dicitur aut Plinius

Digito iuxta fontes uocatum aut Plinius.

Adia Plinio, super Albaniam ciuitat.

Armeniam imperatorum, sicut et Armeniam, quæ sunt multi nomina, quorum quædam sunt in Armeniam dicitur.

*Thosin & Arse-
num lacum uocat
Strabo, Dionysius
poeta Thonim,
Plinius Testitem.*

Faciens paludem iuxta fontes, quæ uocatur
Thospites. Sunt & aliæ paludes, inter quas ea,
quæ uocatur Lychintes, cuius medium gradus
habet 78 43 1/4

Et Arsiſſa palus, cuius medium continet gra-
dus 78 1/2 40 1/2 1/4

Regiones autem in Armenia sunt, in parte in-
ter Euphratem & Cyrum ac Araxem amnes
Comprehensa penes quidem Moschicos mons-
tes Cotacene. Super eos qui Boche appellan-
tur. Penes autem Cyrum amnem Tosarene & To-
tene. Penes uero Araxem fluum Colthene.
Et quæ sub ea est Soduene. Penes autem Pa-
ryardem montem Siracene & Sacapene.

Et ciuitates in ipsa parte

*Sacafena ab alijs
dicitur.*

Sala	73 1/2	44 1/2
Aſcura	74	44 1/2
Baraza	75 1/2	44 1/2
Lala	76 1/2	44
Santuta	77 1/2	44 1/2
Sataphara	78	44 1/2
Toga	78 1/2 1/3	43 1/2
Varutha	73	43
Azatha	73 1/2 1/4	43 1/2 1/4
Cholua	74	43 1/2 1/4
Sedala	74 1/2 1/3	43 1/2 1/4
Surta	74 1/2 1/3	43 1/2 1/4
Patina	74 1/2 1/3	43
Cozala	75 1/2 1/3	43 1/2 1/4
Cotomana	75 1/2 1/3	43 1/2 1/4
Batinna	76 1/2 1/3	43 1/2 1/4
Dizaca	76 1/2 1/3	43 1/2 1/4
Prua	77 1/2 1/3	43 1/2 1/4
Glifma	78 1/2 1/3	43 1/2 1/4
Choluata	78 1/2 1/3	43 1/2 1/4
Sacalbina	79 1/2 1/3	43 1/2 1/4
Arfarata	79 1/2 1/3	43 1/2 1/4

Arxata Straboni.

Et penes Euphraten fluum

Brepus	72 1/2	42 1/2 1/4
Elegia	73 1/2	42 1/2 1/4
Chasira	74	42 1/2 1/4
Chorſa	74 1/2	42 1/2 1/4
Thalina	75 1/2	42 1/2 1/4
* Armauria	76 1/2	42 1/2 1/4
* Artaxata	78	42 1/2 1/4
Naxuana	78 1/2 1/3	42 1/2 1/4

*Artaxia ſua Stra-
boni.*

In comprehenſa autem parte ſub predicta, uſq;
ad diuertigium Euphratis, Raufones ſunt ma-
gis quidem ſeptentrionales, incipientes ab occa-
ſu Baſiliſſene & Hobordene & Arcea.

Sub his uerò & Aclifene & Aſtamites. Et pe-
nes ipſum fluij diuertigium Sophene.

Ciuitates autem ſunt in hac parte

Athua	71 1/2	42 1/2
Tiniſſa	73 1/2	42 1/2
Zoriga	71 1/2	42

Sana	73	
Brizaca	74 1/2	42 1/2 1/4
Daraniffa	76	42 1/2 1/4
Zogocara	77 1/2	42 1/2 1/4
Cubina	78 1/2 1/3	42 1/2 1/4
Codana	71 1/2	41 1/2 1/4
Cachura	72	41 1/2 1/4
Cholua	73 1/2	41 1/2 1/4
Sogocara	74	41 1/2 1/4
Phauſia	74 1/2 1/3	41 1/2 1/4 1/4
Phandalia	74 1/2 1/3	41 1/2 1/4 1/4
Zaruana	75 1/2 1/3	41 1/2 1/4 1/4
Citamum	76	41 1/2 1/4
Anarium	76 1/2 1/3	41 1/2 1/4
Sigua	77	41 1/2 1/4
Terua	78	41 1/2 1/4 1/4
Zurgua	78 1/2	41 1/2 1/4 1/4
Matuſtana	78	41 1/2 1/4
Aſtacana	78	41 1/2 1/4
Tarina	72 1/2	41 1/2 1/4
Baliſbiga	73 1/2 1/3	40 1/2 1/4 1/4
Babila	73 1/2 1/3	40 1/2 1/4 1/4
Sagauana	75 1/2 1/3	40 1/2 1/4 1/4
Azora	76 1/2	40 1/2 1/4 1/4

In reliqua autem & auſtraliori parte, inter Eu-
phratis & Tigridis fontes Anzitene eſt. Et quæ
ſub ea Thospites. Poſteà Coriæa

Et ciuitates ſimiliter in parte hac

Legerda	72 1/2	40 1/2 1/4
Mazara	71 1/2	39 1/2 1/4 1/4
Anzeta	72 1/2	39 1/2 1/4 1/4
Soita	72 1/2 1/3	39 1/2 1/4 1/4
Belcania	73 1/2	39 1/2 1/4 1/4
Seltia	74	40 1/2 1/4 1/4
* Thoſpia	74 1/2 1/3	39 1/2 1/4 1/4
Colchis	75 1/2 1/3	39 1/2 1/4 1/4
Siauana	71 1/2	38 1/2 1/4 1/4
Arſamoſata	73	38 1/2 1/4 1/4
Corra	74 1/2 1/3	38 1/2 1/4 1/4
Artaliſgarta	75 1/2 1/3	38 1/2 1/4 1/4

*Arſamoſa flu-
um Euphratis
ſua ſua*

Ab oriente uerò fontium Tigridis amnis Ca-
grandauene eſt. Et ſub ipſa Gordene, qua
magis orientalis Cortæa, & qui ſub ipſa ſunt
Mardi.

Ciuitates autem ſimiliter in hac ſunt parte

Taſca	75 1/2	40 1/2 1/4
Phora	76	40 1/2 1/4
Maſpa	76	40 1/2 1/4
Buana	76 1/2 1/3	40 1/2 1/4 1/4
Cholimā	76 1/2 1/3	40 1/2 1/4 1/4
Terebia	77 1/2 1/3	40 1/2 1/4 1/4
Daudiana	77 1/2 1/3	40 1/2 1/4 1/4
Caputa	79 1/2 1/3	40 1/2 1/4 1/4
* Artemita	78 1/2 1/3	40 1/2 1/4 1/4
Thelbalane	76 1/2 1/3	39 1/2 1/4 1/4
Sia	75 1/2 1/3	39 1/2 1/4 1/4

Therendis

Therendis	74 $\frac{1}{2}$	39 $\frac{3}{4}$
Tigranocerta	76 $\frac{1}{2}$ $\frac{1}{4}$	39 $\frac{1}{2}$
Sardua	75 $\frac{1}{2}$ $\frac{1}{4}$	39 $\frac{1}{2}$
Colla	78	39 $\frac{1}{2}$
Tigranoama	79 $\frac{1}{2}$ $\frac{1}{4}$	40
Artagigarta	75 $\frac{1}{2}$	38 $\frac{1}{2}$ $\frac{1}{4}$

Cypri insulæ

SITVS.

CAPVT XIII.

TABVLA IIII. ASIAE.

CYPRVS quaqua uersus pelago terminatur. Ab occasu quidem Pamphylia secundū descriptionē hanc * Acamas promonto. 64

Paphos noua	64 $\frac{1}{2}$	35 $\frac{1}{2}$ $\frac{1}{4}$
Drepanum promont.	64 $\frac{1}{2}$	34 $\frac{1}{2}$ $\frac{1}{4}$
* Paphos uetus	64 $\frac{1}{2}$	35
Zephirium promont.	64 $\frac{1}{2}$	35 $\frac{1}{2}$

A meridie mari Ægyptio atq; Syriaco, secundū descriptionem hanc

Post Zephirium promont.

Phrurium pre mont.	64 $\frac{1}{2}$ $\frac{1}{4}$	34 $\frac{1}{2}$ $\frac{1}{3}$
Curium ciuitas	65	35
Lyci flu. ostia	65 $\frac{1}{2}$	35 $\frac{1}{2}$
Curias extrema	65 $\frac{1}{2}$	34 $\frac{1}{2}$ $\frac{1}{4}$
* Amathus	65 $\frac{1}{2}$ $\frac{1}{4}$	35
Teti flu. ostia	66 $\frac{1}{2}$	35
Citium ciuitas (Cetium Straboni)	66 $\frac{1}{2}$	35
Dades extrema	66 $\frac{1}{2}$	35
Throni ciuitas & extrema	66 $\frac{1}{2}$ $\frac{1}{4}$	35

Ab oriente pelago Syriaco secundum descriptionem hanc. Post Thronos promont.

Pedalium promont.	67	35 $\frac{1}{2}$
Pedici flu. ostia	66 $\frac{1}{2}$ $\frac{1}{3}$	35 $\frac{1}{2}$
* Salamis	66 $\frac{1}{2}$	35 $\frac{1}{2}$
Elea extrema	67	35 $\frac{1}{2}$
Clides extrema	67 $\frac{1}{2}$	35 $\frac{1}{2}$ $\frac{1}{3}$

A septentrionibus uerò angusto Ciliciæ freto iuxta descriptionem hanc

Carpasia	66 $\frac{1}{2}$ $\frac{1}{3}$	35 $\frac{1}{2}$ $\frac{1}{2}$ $\frac{1}{3}$
Achæorum littus	66 $\frac{1}{2}$	35 $\frac{1}{2}$ $\frac{1}{3}$
Aphrodisium	66 $\frac{1}{2}$	35 $\frac{1}{2}$ $\frac{1}{3}$
Macaria	66	35 $\frac{1}{2}$ $\frac{1}{3}$
Ceraunia	65	35 $\frac{1}{2}$ $\frac{1}{3}$
Lapithi flu. ostia	65	35 $\frac{1}{2}$ $\frac{1}{3}$
Lapithos ciuitas	65	35 $\frac{1}{2}$ $\frac{1}{3}$
Crommyorum extrema	65	36
Soli (Solus Straboni)	65	36
Callinusa promont.	64 $\frac{1}{2}$	35 $\frac{1}{2}$ $\frac{1}{3}$
Arsinoc	64 $\frac{1}{2}$	35 $\frac{1}{2}$ $\frac{1}{3}$

Orientaliora igitur insulæ Salaminia occupat. Occidentalia uerò Paphia. Inter hæc uerò &

meridionalia Amathusia, & Olympus mons. Septentrionalia autem Lapithia

Ciuitates autem mediterraneæ hæc sunt

Chytrus	66 $\frac{1}{2}$	35 $\frac{1}{2}$ $\frac{1}{2}$
Tremithus	66 $\frac{1}{2}$ $\frac{1}{2}$	35 $\frac{1}{2}$ $\frac{1}{2}$
Tamassus	66 $\frac{1}{2}$	35 $\frac{1}{2}$ $\frac{1}{2}$
Insulæ uerò penes ipsam hæc sunt, & quæ appellantur Clides, quarum medium gradus habet	67 $\frac{1}{2}$	35 $\frac{1}{2}$
Et Carpasarum insularum medium continet gradus	67 $\frac{1}{2}$	35 $\frac{1}{2}$ $\frac{1}{4}$

Chitri Plinia.

Tamassus Plinio.

Carpasias uocat Strabo.

Syriæ situs.

CAPVT XV.

TABVLA IIII. ASIAE.

SYRIA terminatur à septentrionibus Cilicia, & parte Capadocia iuxta expositam per Amanum montem, lineam. Ab occasu Syriaco pelago, secundum descriptionem hanc.

Post Iffum & Ciliciæ portas		
Alexandria penes Iffum	69 $\frac{1}{2}$	36 $\frac{1}{2}$
Myriandrus	69 $\frac{1}{2}$	35 $\frac{1}{2}$ $\frac{1}{3}$
Rhossus	69 $\frac{1}{2}$	35 $\frac{1}{2}$ $\frac{1}{3}$
Scopulus Rhossicus	69	35 $\frac{1}{2}$ $\frac{1}{3}$
Seleucia Pieria (solida uulgo)	68 $\frac{1}{2}$ $\frac{1}{2}$	35 $\frac{1}{2}$ $\frac{1}{2}$
Orontis flu. ostia (Tiphon prius)	68 $\frac{1}{2}$	35 $\frac{1}{2}$
Fontes fluuij	70	33 $\frac{1}{2}$
Posidium	69 $\frac{1}{2}$	35 $\frac{1}{4}$
Heraclea	68 $\frac{1}{2}$	35 $\frac{1}{6}$
* Laodicia (Rhamata Hebræis)	68 $\frac{1}{2}$	35 $\frac{1}{2}$
Gabala	68 $\frac{1}{2}$	34 $\frac{1}{2}$ $\frac{1}{2}$ $\frac{1}{2}$
Paltos	68 $\frac{1}{2}$	34 $\frac{1}{2}$ $\frac{1}{4}$
Balanæ (Valat, Beona)	68 $\frac{1}{2}$	34 $\frac{1}{2}$

Phœnicia

Eleutheri flu. ostia	68	34 $\frac{1}{2}$ $\frac{1}{2}$
Simyra	67 $\frac{1}{2}$ $\frac{1}{3}$	34 $\frac{1}{2}$
Orthosia	67 $\frac{1}{2}$	34 $\frac{1}{2}$
* Tripolis	67 $\frac{1}{2}$	34 $\frac{1}{2}$
Theuprosopō, uel dei facies, pmō.	67 $\frac{1}{2}$	34 $\frac{1}{2}$
Botrys	67 $\frac{1}{2}$	34 $\frac{1}{2}$
* Byblus	67 $\frac{1}{2}$	33 $\frac{1}{2}$ $\frac{1}{2}$ $\frac{1}{2}$
Adonij flu. ostia	67 $\frac{1}{2}$	33 $\frac{1}{2}$ $\frac{1}{2}$ $\frac{1}{2}$
* Berytus	67 $\frac{1}{2}$	33 $\frac{1}{2}$

Felix Iulia Plinio, hodie nostris mercatoribus Barut, barbaris etiā Beyrut emporiū celebre, sicut olim Tyrus & Sidon: & est portus Damasci mediterraneæ urbis.

Leontis flu. ostia	67 $\frac{1}{2}$	33 $\frac{1}{2}$
* Sidon	67	33 $\frac{1}{2}$
* Tyrus	67	33 $\frac{1}{2}$
Sor Hebræis dicta, sur uulgo, ciuitas post Alexandri ruinā christiana & à Turcis deleta, ut solū super sit arx in portu, quocatur el porto de Sur.		
Ecdippa	67 $\frac{1}{2}$	33 $\frac{1}{2}$
* Ptolemais (Acon hodie)	66 $\frac{1}{2}$ $\frac{1}{3}$	33
Sycaminon	66 $\frac{1}{2}$ $\frac{1}{3}$	32 $\frac{1}{2}$ $\frac{1}{3}$
Carmelus mons	66 $\frac{1}{2}$	32 $\frac{1}{2}$ $\frac{1}{3}$ $\frac{1}{2}$

Syria uulgo, sub Tercarum est potestate. Hebræis dicitur Aram.

Nomen retinet.

Quia ibi Xerxes per myriades, de na milia exercitū in Græcos numerauit.

Tarsero hodie, ubi portus S. Symeonis.

Paolo uulgo.

Liche barbaris. Gebol Hebræis, hodie autem Volater vano teste Gibel dicitur.

Valania flu. hodie. Taxymira Strab.

Tortosa hodie, prius Antaratadum. Tripol en suria, Traboli barbaris. Botrus. Saictem hodie, ait Benedectus Aretinus.

Sidon uulgo.

Album promont.

Ace Plinio. Epha Hebræis. Castellum peregrinorum.

Dor Melraie Ma-
chabiorum soluta
potest, ut ab Anthio
cho 120. milibus
pedum ex v. m.
equitum fuerit ob
fessa.

Dora (Dorum Plinio) 66 1/2 32 3/4
 Chorfaei flu. ostia 66 1/2 32 1/2 1/2
 A meridie iudæa iuxta lineam inde descriptam,
 quasi orientē uersus, quæ ad meridiem flectitur,
 & secundū sitū habet gradus 67 1/2 32 3/4
 Finitur autem secundum situm, qui habet
 gradus 68 31 1/4
 Et parte Arabiæ petreæ iuxta lineam pductā
 à fine prædicto, quasi ad desertā Arabiā, usq; fi-
 nē, cuius situs gradus habet 70 1/2 30 1/2 1/4
 Ab ortu solis linea inde producta, iuxta Ara-
 biam quidem desertam, usq; uadum Euphratis
 iuxta Tapascum, cuius finis super Euphrate
 gradus habet 71 35 1/2
 Et deinde parte Euphratis fluuij penes Meso-
 potamiam, usq; finem fluuij, qui & finis Capa-
 docia, gradus habens 71 3/4 38

Montes autem in Syria
insignes sunt

Pieria mons, cuius medium habet gra-
 dus 69 3/4 35 3/4
 Et Cassius mons, cuius medium habet gra-
 dus 68 1/2 1/4 34 1/2 1/4
 Et Libanus, cuius fines habent gra-
 dus 68 1/2 1/4 & 70 33 1/4
 Et Antilibanus mons, cuius extrema habent
 gradus 68 33 1/3 & 69 3/4 32 1/2
 Et iuxta quidem Arabiam desertam
 Alfadamus mons, cuius medium habet
 gradus 71 33

Penes autem iudæam

Hippus mons, cuius medium habet gra-
 dus 38 1/2 32
 Fluunt autem per regionem & alij fluuij
 Et qui præter Palmyrā labitur, cuius fines con-
 tinent gradus
 Et qui Damascum præterfluit Chryso-roas uo-
 catus, cuius fines habent gradus
 69 1/4 33 1/2 & 69 1/2 1/4 32

Et iordanis fluuij pars, quæ uersus Genesā
 ritidem est lacum, cuius medium habet gra-
 dus 67 3/4 32 1/4
 Et fluuius Singas nomine, qui à monte Pieriæ
 delatus, ad septentriones & ad ortum solis uer-
 sus gradus habet 71 37 1/2
 admisceturq; Euphrati iuxta situm, qui habet
 gradus 72 37 3/4

Ciuitates in Syria sunt mediterranæ
à septentrionali primum plaga in

*Cōmagena hæ

Aracæ 70 1/2 1/4 37 3/4
 *Antiochia penes taurū mōrē 70 1/4 37 1/4
 Singa 71 37 1/2
 *Germanicia 70 37
 Catamana 70 3/4 37
 Doliche 70 3/4 36 3/4

*Euphratisia ho-
die, Procopio.
Alep hodie quibus-
dā putatur, quod
salsum, est. Sed se-
quens Antiochia
super Orientem est
nūc Alep, magna
ciuitas.

Deba 70 1/4 36 1/2
 Chaonia 70 1/2 36 3/4

Et apud Euphratem fluuium

Cholmadara 71 1/4 37 1/2 1/4
 * Samofata legio 71 1/2 37 1/2 1/2

Pieriæ autem ciuitates hæ

Pinara 69 1/2 1/4 36 1/2 1/4
 Pagræ 70 36 1/2 1/2
 Et Syriæ pylæ 69 3/4 36 1/4

Cyresticæ autem ciuitates hæ

Ariferia 71 37
 Regia 71 1/4 36 1/2 1/4
 Buba 71 3/4 36 3/4
 Heraclea 71 36 1/2 1/2
 Niara 70 1/2 1/4 36 1/4
 * Hierapolis 71 1/4 36 1/4
 Cybros 70 1/2 36
 * Berrcea 71 36
 Bena 70 1/2 1/4 36
 Paphara 71 1/2 36

Et penes Euphratem ciuitates hæ

Vrima 71 1/2 1/4 37 1/2
 Arudis 71 1/2 1/4 37 1/4
 * Zeugma 72 37
 Europus 72 36 1/2 1/4
 Cecilia 71 1/2 1/4 36 3/4
 Bethammaria 71 1/2 1/4 36 1/2
 Gerre 71 1/2 1/4 36 1/4
 Arimara 71 1/2 1/4 36 1/2
 Eragiza 71 1/2 1/4 36

Seleucidis autem ciuitates hæ

Gephyra 69 1/2 35 1/2
 Gindarus 70 35 3/4
 Imma 69 1/2 1/4 35 3/4 1/2

Cassiotidis autem ciuitates hæ

* Antiochia, quæ sup Oronte est flu. 69 35 1/2
 * Daphne 69 35 1/4
 Bacatailli 69 35
 Lydia 69 1/2 35
 * Seleucus penes Belum 69 1/2 34 1/2 1/4
 Lariffa 69 3/4 34 1/2 1/2
 * Epiphania 69 1/2 1/2 34 3/4 1/2
 Raphanæ 69 1/4 34 1/4
 Antaradus 68 1/4 34 1/4
 Marathus (Margath hodie) 68 3/4 34 1/2 1/2
 Mariame 69 3/4 34
 Mamuga 69 3/4 34 1/2 1/4

Chalibonitidis ciuitates

Thema 71 1/2 35 1/2
 Acoraba 71 1/4 35 1/4
 Derrima 72 35
 Chalybon 71 3/4 35
 Speluca 71 3/4 34 1/4

Et penes Euphraten

Barbarissus 71 1/2 1/4 35 1/2 1/4
 Arhis 72 35 1/2 1/2

Chalcidices

Comagene cepa
Lactari petra
est Euphrate pte

Callimæ dila
Bembice Flau
Syris Magg.

Tetrapoli prob
ni.

Epiphane cepa
monas, or Tho-
polis, Emath, ho-
blan Hebrai, et
ex petri dictio
prini Christi
nominati sunt in
Alep.

Anteradi, Pen
Mela Aradum
cat.

Chalcidices autem ciuitates

Chalcis	70	$\frac{1}{2}$	35	$\frac{1}{2}$
Afaphi	70	$\frac{1}{2}$	34	$\frac{1}{2}$
Tholmideffa	70	$\frac{1}{2}$	34	$\frac{1}{2}$
Maronia	71	$\frac{1}{2}$	34	$\frac{1}{2}$
Coara	70	$\frac{1}{2}$	34	$\frac{1}{2}$

Apamenes ciuitates

Nazama	70	$\frac{1}{2}$	34	$\frac{1}{2}$
--------	----	---------------	----	---------------

Et ab orientali parte Orontis fluuij

Thelmeniffus	69	$\frac{1}{2}$	35	$\frac{1}{2}$
* Alpamia	70	$\frac{1}{2}$	34	$\frac{1}{2}$
* Emefa	69	$\frac{1}{2}$	34	$\frac{1}{2}$

Laodicines ciuitates

Scabiosa Laodicia	69	$\frac{1}{2}$	33	$\frac{1}{2}$
Paradifus	69	$\frac{1}{2}$	33	$\frac{1}{2}$
Iabruda	70	$\frac{1}{2}$	33	$\frac{1}{2}$

Phoeniciæ ciuitates

Arca	68	$\frac{1}{2}$	34	$\frac{1}{2}$
Palcobiblus, uel uetus Biblus	68	$\frac{1}{2}$	34	$\frac{1}{2}$
Gabala	67	$\frac{1}{2}$	33	$\frac{1}{2}$
Cæfarea pania (Dan)	67	$\frac{1}{2}$	33	$\frac{1}{2}$

Curuæ uerò Syriæ ciuitates hæ

* Heliopolis	68	$\frac{1}{2}$	33	$\frac{1}{2}$
Abyla cognomine Lyfanij	68	$\frac{1}{2}$	33	$\frac{1}{2}$
Saana	69	$\frac{1}{2}$	33	$\frac{1}{2}$
Ina	68	$\frac{1}{2}$	33	$\frac{1}{2}$
* Damascus (Nomen retinet)	69	$\frac{1}{2}$	33	$\frac{1}{2}$
Samulis	67	$\frac{1}{2}$	32	$\frac{1}{2}$
Abida	68	$\frac{1}{2}$	32	$\frac{1}{2}$
Hippus (Hippon Plin.)	68	$\frac{1}{2}$	32	$\frac{1}{2}$
Capitolias	68	$\frac{1}{2}$	32	$\frac{1}{2}$
Gadara	68	$\frac{1}{2}$	32	$\frac{1}{2}$
Adra	68	$\frac{1}{2}$	32	$\frac{1}{2}$
Scythopolis (Nifa prius Plin.)	67	$\frac{1}{2}$	31	$\frac{1}{2}$
Gerafa (Gefera Iosepho)	68	$\frac{1}{2}$	31	$\frac{1}{2}$
Pella	67	$\frac{1}{2}$	31	$\frac{1}{2}$
Dium	67	$\frac{1}{2}$	31	$\frac{1}{2}$
Gadora	67	$\frac{1}{2}$	31	$\frac{1}{2}$
* Philadelphia	68	$\frac{1}{2}$	31	$\frac{1}{2}$
Canata	68	$\frac{1}{2}$	31	$\frac{1}{2}$

Palmyrines uerò ciuitates hæ

Rhafapha	72	$\frac{1}{2}$	31	$\frac{1}{2}$
Cholle	71	$\frac{1}{2}$	34	$\frac{1}{2}$
Oriza	72	$\frac{1}{2}$	34	$\frac{1}{2}$
Putea	71	$\frac{1}{2}$	34	$\frac{1}{2}$
Adada	72	$\frac{1}{2}$	34	$\frac{1}{2}$
* Palmyra	71	$\frac{1}{2}$	34	$\frac{1}{2}$
Adacha	72	$\frac{1}{2}$	34	$\frac{1}{2}$
Danaba	70	$\frac{1}{2}$	33	$\frac{1}{2}$
Goaria	70	$\frac{1}{2}$	33	$\frac{1}{2}$
Aueria	71	$\frac{1}{2}$	33	$\frac{1}{2}$
Cafama	70	$\frac{1}{2}$	33	$\frac{1}{2}$
Odmana	70	$\frac{1}{2}$	33	$\frac{1}{2}$
Atera	71	$\frac{1}{2}$	33	$\frac{1}{2}$

Et penes Euphratem ciuitates hæ

Alalis	72	$\frac{1}{2}$	35	$\frac{1}{2}$
--------	----	---------------	----	---------------

Sura	72	$\frac{1}{2}$	35	$\frac{1}{2}$
Alamatha	73	$\frac{1}{2}$	35	$\frac{1}{2}$
Bathaneæ prouinciæ, à cuius oriētali parte est Saccæa. Et huius sub Alfadamum montē sunt Trachonitæ Arabes				
Gerra	70	$\frac{1}{2}$	32	$\frac{1}{2}$
Elere	70	$\frac{1}{2}$	32	$\frac{1}{2}$
Nelaxa	70	$\frac{1}{2}$	32	$\frac{1}{2}$
Adrama	69	$\frac{1}{2}$	31	$\frac{1}{2}$
Insulæ autem adiacent Syriæ				
Aradus	68	$\frac{1}{2}$	34	$\frac{1}{2}$
Et Tyrus continenti adnexa (Sur, Heb. Zor)				

Palæstinæ Iudææ SITVS.

CAPVT XVI.

TABVLA IIII. ASIAE.



PALÆSTINA Syriæ, quæ & Iudæa uocatur, terminatur à septentrionibus Syriæ, iuxta lineam expōsitam. Ab oriente uerò atq; meridie Arabia petraea secundum lineam, quæ ab orientali est termino ad Syriam usq; ab finē Ægypti. Huius finis (ut dictū est) gradus habet 64 $\frac{1}{4}$ 30 $\frac{3}{4}$. Ab occasu parte Ægypti, quæ deinceps ad mare usq; protenditur, & reliquū pelago, usq; ad Syriæ limitem, per descriptionem hanc

Post Chorfei fluuij ostia

* Cæfarea Stratonis	66	$\frac{1}{4}$	32	$\frac{1}{2}$
Apollonia	66	$\frac{1}{2}$	32	$\frac{1}{2}$
* Ioppe	65	$\frac{3}{4}$	32	$\frac{1}{2}$
Iamnetorum portus	65	$\frac{1}{2}$	32	$\frac{1}{2}$
* Azotus	65	$\frac{1}{4}$	31	$\frac{1}{2}$
* Ascalon	65	$\frac{1}{2}$	31	$\frac{1}{2}$
Anthedon	64	$\frac{1}{2}$	31	$\frac{1}{2}$
Gazeorum portus (Maionia)	64	$\frac{1}{2}$	31	$\frac{1}{2}$

Hic uicina in mediterraneis sūt Hebron dicta Mamre, quam Abraham Isaac & Iacob incoluerunt. Eadem dicta Gariath arbe, data est ipsi Caleb. Iosue 14. In eadem est Dauid in regem unctus.

Fluit autem per Iudæam Iordanis fluuij pars ad Asphaltitem lacum, cuius medium continet gradus 66 $\frac{1}{2}$ 31 $\frac{1}{2}$.

Et ciuitates in ea mediterraneæ hæ sunt

Galileæ

Saphura (Authocratorda)	66	$\frac{3}{4}$	32	$\frac{1}{2}$
Caparcioni	66	$\frac{1}{2}$	32	$\frac{1}{2}$
* Iulias	67	$\frac{1}{2}$	31	$\frac{1}{2}$
Tiberias lacus	67	$\frac{1}{4}$	32	$\frac{1}{2}$

Samariæ autem

* Neapolis (Sichem)	66	$\frac{1}{2}$	31	$\frac{1}{2}$
Thena (Tapuab Hebrei)	67	$\frac{1}{2}$	31	$\frac{1}{2}$

Ghesuri regio, cuius oppida 60. occupant tribus Meassch.

Peria dicta Plinio, est terra quedam 7. stadiorum ambitus & à continente 20 stadia remota. Nunc dicitur Ar.

Syriæ nomine continetur, & sub Turcis est.

Fluit, Acarō, Cæfarea Palæstine.

Ioppe portus peregrinus, Barbaris Zapha.

Escalona uulgo. Gat Hebrei, post Agrippia, Hibelis bodic.

Mare mortuū, mare salis, Sodomorū lacus, hebraicè Iā melah.

Harabib, Sepboris Caparcoti.

Bethsaida fuit Iudeis, & iuxta Chorazin.

Mamortham dicta ait Plinius, Marbotem Iosephus.

Claudii Ptolemæi

Hesseni Plinio et Martiana populi sunt Iudeorum. Hazzah Hebraei Ianoab Hebr. Rama hodie. Arsur. Samaria hebraice Somron, ab Anri edificata. 1. reg. 16. Nicopolis, ubi cognitus Christus in fractione panis

Salem, Iebus antea post Hebraei. Tinnatath. Hengedi Hebraei, Gadi Iosepho, ciuitas Palmaram, ubi Emorci.

Aroer in tribu Ruben.

Bersabee, terminus terre promissionis usq; ad Dan, quod est Casarea panie. Eleusa. Massé.

Barrab Sarraceni hodie dicitur, Nabathæa Straboni et Plinio in sacris literis Amalecibite sunt hi qui ad Aegyptum et sinum Arabicum. Rubrum siue Erythrum mare, mare Supb. Pharan et Elam, ubi Sarracenorum Solitudines.

Alenticiu Arteni doro, Lenticus Iube.

Iudææ autē ab occasu Iordanis fluij

Rhaphia (Rama Iudeis)	65	31	$\frac{1}{2}$
* Gaza (Gazara)	65	$\frac{1}{3}$	$\frac{1}{12}$ 31 $\frac{1}{2}$ $\frac{1}{4}$
* Iamnia	65	$\frac{1}{3}$	32
Lydda (Diospolis)	66		32
Antipatris	66	$\frac{1}{4}$	32
Drufias	66	$\frac{1}{2}$	31 $\frac{1}{2}$ $\frac{1}{3}$ $\frac{1}{12}$
* Sabaste (Bethonia Eusebio)	66	$\frac{1}{3}$	32 $\frac{1}{2}$ $\frac{1}{2}$
Betogabri (Giblin)	65	$\frac{1}{2}$	31 $\frac{1}{2}$ $\frac{1}{2}$
Sebus	65	$\frac{1}{3}$	31 $\frac{1}{3}$ $\frac{1}{12}$
* Emmaus	65	$\frac{1}{2}$ $\frac{1}{4}$	31 $\frac{1}{2}$ $\frac{1}{4}$
Gnupha	66	$\frac{1}{4}$	31 $\frac{1}{2}$ $\frac{1}{4}$
Archelais	66	$\frac{1}{2}$	31 $\frac{1}{2}$ $\frac{1}{4}$
Phafelis	66	$\frac{1}{2}$ $\frac{1}{3}$ $\frac{1}{12}$	31 $\frac{1}{2}$ $\frac{1}{12}$
Ericus	66	$\frac{1}{2}$ $\frac{1}{4}$	31 $\frac{1}{2}$ $\frac{1}{3}$ $\frac{1}{12}$
* Hierosolima quæ nunc dicitur			
Capitolia	66	31	$\frac{3}{4}$
Thamma	66	$\frac{1}{4}$	31 $\frac{1}{2}$
Engada	66	$\frac{1}{2}$ $\frac{1}{2}$	31 $\frac{1}{4}$
Bedoro	66	$\frac{1}{2}$	31
Thamaro	66	$\frac{1}{3}$	31 $\frac{1}{3}$

Ab orientali parte Iordanis fluij

Cosmos	67	$\frac{1}{4}$	31 $\frac{1}{2}$ $\frac{1}{12}$
Libias	67	$\frac{1}{6}$	31 $\frac{1}{3}$ $\frac{1}{12}$
Callirhoë	67	$\frac{1}{12}$	31 $\frac{1}{6}$
Gazorus	67	$\frac{1}{2}$	31 $\frac{1}{4}$
Epicaeros	67		31

Idumææ, quæ tota est ab occasu Iordanis fluij

Berzamna	64	$\frac{1}{2}$ $\frac{1}{3}$	31 $\frac{1}{4}$
Caparorsa	65	$\frac{1}{2}$	31 $\frac{1}{4}$
Gemmaruris	65	$\frac{1}{2}$ $\frac{1}{3}$	31 $\frac{1}{6}$
Elusa	66		30 $\frac{1}{2}$ $\frac{1}{3}$ $\frac{1}{12}$
Maps	65	$\frac{2}{3}$	30 $\frac{1}{2}$ $\frac{1}{3}$ $\frac{1}{12}$

Arabia Petrææ

SITVS.

CAPVT XVII.

TABVLA IIII. ASIAE.

PETRÆA Arabia terminatur ab occasu parte Aegypti exposita.

A septentrionibus Palestina Iudæa, & parte Syriae, iuxta ipsarū diuisas lineas.

A meridie autē secessu sinus Arabici, iuxta Heroum ciuitatem, qui gradus habet $63\frac{1}{2}$ $29\frac{1}{2}$ $\frac{1}{3}$

Ab exposito termino iuxta Aegyptum usq; ad promontorium, quod apud Pharam est, habetq; gradus 65 28 $\frac{1}{2}$

Ethinc Elanite sinu usq; ad eius inflexionē, quæ gradus habet 66 29

Cōtinet autē & Phara oppidū partes 65 28 $\frac{3}{4}$

Oppidum uerò Elana, quod iuxta secessum iacet eiusdē nois, gradus habet $65\frac{1}{2}$ $29\frac{1}{4}$

Ab ortu uerò linea emissa sup expositū Syriae terminum orientale iuxta Arabiā felicē usq; sectionē, quæ gradus habet 70 30 $\frac{1}{2}$

Iuxta autē deserta Arabia supra reliquā lineā tendit. Protenduntur in regione montes, qui + Melanes uel nigri appellantur à sinu scilicet, qui iuxta Phara est quasi ad Iudæā, gētesq; sunt ab occasu quidē horum montiū ad Aegyptum & Saracene. Adiacet & sub ipsa + Munychya tes, sub qua ad sinum sunt Pharanitæ. Iuxta autem montana felicis Arabiae Ratheni.

Ciuitates uerò mediterraneæ & uillæ in prouincia hæ sunt

Eboda	65	$\frac{1}{4}$	30 $\frac{1}{12}$
Maliattha	65	$\frac{1}{2}$ $\frac{1}{4}$	30 $\frac{1}{12}$
Calguia	66	$\frac{1}{2}$	30 $\frac{1}{12}$
Lyfa	65	$\frac{1}{2}$ $\frac{1}{3}$	30 $\frac{1}{4}$
Gubba	65	$\frac{1}{2}$ $\frac{1}{4}$	30
Gypsaria	65	$\frac{2}{3}$	29 $\frac{1}{12}$ $\frac{1}{12}$
Gerafa	65	$\frac{1}{2}$ $\frac{1}{4}$	29 $\frac{1}{12}$ $\frac{1}{12}$
* Petra	66	$\frac{1}{2}$ $\frac{1}{4}$	30 $\frac{1}{12}$ $\frac{1}{12}$
Characmoba	66	$\frac{1}{6}$	30 $\frac{1}{12}$ $\frac{1}{12}$
Auara	66	$\frac{1}{6}$	29 $\frac{1}{12}$ $\frac{1}{12}$
Zanaatha	66	$\frac{1}{2}$ $\frac{1}{4}$	29 $\frac{1}{12}$ $\frac{1}{12}$
Adron	67		29 $\frac{1}{12}$ $\frac{1}{12}$
Zoara	67	$\frac{1}{3}$	30 $\frac{1}{12}$ $\frac{1}{12}$
Thoana	67	$\frac{1}{2}$	30 $\frac{1}{12}$ $\frac{1}{12}$
Necla	67	$\frac{1}{2}$	30 $\frac{1}{12}$ $\frac{1}{12}$
Cletharro	67		30 $\frac{1}{12}$ $\frac{1}{12}$
Moca	67	$\frac{1}{2}$ $\frac{1}{3}$	30 $\frac{1}{6}$ $\frac{1}{12}$
Esbuta	68	$\frac{1}{2}$ $\frac{1}{3}$ $\frac{1}{12}$	31 $\frac{1}{12}$ $\frac{1}{12}$
Ziza	68	$\frac{1}{2}$ $\frac{1}{4}$	31 $\frac{1}{12}$ $\frac{1}{12}$
Maguza	68		30 $\frac{1}{12}$ $\frac{1}{12}$
* Medaua	68	$\frac{1}{2}$	30 $\frac{1}{12}$ $\frac{1}{12}$
Lydia	69		30 $\frac{1}{12}$ $\frac{1}{12}$
Rhabmathom	68	$\frac{1}{2}$ $\frac{1}{3}$	30 $\frac{1}{12}$ $\frac{1}{12}$
Anitha	68	$\frac{1}{2}$ $\frac{1}{3}$	30 $\frac{1}{12}$ $\frac{1}{12}$
Surattha	69	$\frac{1}{4}$ $\frac{1}{3}$	31 $\frac{1}{12}$ $\frac{1}{12}$
* Bosfra legio	69	$\frac{1}{2}$ $\frac{1}{4}$	31 $\frac{1}{12}$ $\frac{1}{12}$
Mesada	69	$\frac{1}{3}$	31 $\frac{1}{12}$ $\frac{1}{12}$
Adra	69	$\frac{1}{3}$	31 $\frac{1}{12}$ $\frac{1}{12}$
Corace	68		30 $\frac{1}{12}$ $\frac{1}{12}$

Mesopotamia situs.

CAPVT XVIII.

TABVLA IIII. ASIAE.

MESOPOTAMIA terminatur à septentrionibus quidē exposita parte maioris Armeniae.

Ab occasu parte exposita Euphratis fluij iuxta Syriam.

Ab oriente

Mecha Mediana lo sacra terra Hebraei Halam Elat, Lanna Halam

+ Mōs Sinai, facile Calceat, tur desertum in breui, a Mōs Tur dicitur. + Medina Tabi, ubi Malum sepulchrum.

Arab hodie dicitur, Hebraei Iabbecl, 4. reg. 14.

Esebon. Hiram Chesbon, in tribu Gad.

Medbah Hiram, in tribu Raia.

Bosrah.

Hec regio, quæ inter duas ciuitates Tigri et Euphratem in Mesopotamia dicitur, in sacris literis Afas dicitur, Gen. 31. dicitur

Geographiæ Liber V.

Ab oriente parte iuxta Assyriam usque Tigridis amnis, quæ est à parte uersus Armeniam, usque ad Herculis Aras, quæ gradus habet 80 34 1/2

Ab oriente parte iuxta Assyriam usque Tigridis amnis, quæ est à parte uersus Armeniam, usque ad Herculis Aras, quæ gradus habet 80 34 1/2. A meridie reliqua parte Euphratis iuxta desertam quidem Arabiam, usque ad finem, cuius situs continet gradus 76 1/4 33 1/2. Iuxta autem Babyloniam usque quo Tigridi amni committitur, & usque ad aras prædictas, cuius partis situs gradus habet 80 34 1/2. Montes uero in Mesopotamia celebres sunt. Masius mons, cuius medium habet gradus 74 37 1/2. Et Syngaras mons 76 3/4 36 1/4. Fluum uero per regionem fluunt ex dictis montibus proruentes, cum alij, tum qui Chaboras appellatur, cuius fontes gradus habet 74 37 1/4. Coniunctio autem eius cum Euphrate gradus habet 72 3/4 35 1/4. Et qui Saocoras dicitur, cuius fontes continent gradus 75 37 1/2. Eius uero cum Euphrate coniunctio partes habet 75 1/2 1/4 33 1/2 1/2. Occupant autem provinciam regiones iuxta Armeniam quidem Anthemusia. Sub qua Chalcitis, subque hac Gaufanitis. Et uersus Tigridem fluuium Acabene. Sub Gaufanite autem InGINE, & perlonge iuxta Euphratem Ancobarites.

Ciuitates in Mesopotamia & uillæ iuxta quidem Euphratem fluuium

Porfica	72	37	1/2
Aniana	72	36	3/4
Barfampse	72	36	1/4
Sarnuca	72	35	1/2
Bersima	72	35	1/2
Maube	72	35	3/4
* Nicephorium	73	35	1/3
Maguda	73	35	1/2
Chabora	74	36	1/2
Thelda	74	34	1/4
Aphphadana	74	34	1/2
Banabe	74	34	1/4
Zitha	75	34	1/2
Bethauna	76	34	1/4
Rhescipha	76	34	
Agama	76	33	1/2
Eudrapa	77	33	3/4
Addæa	77	34	
Pacoria	77	34	1/4
Teridata	77	35	1/2
Naarda	77	35	1/2
Siphara	78	35	3/4
Euphratis situs quo scinditur & in partem fluens per Babyloniam, & alteram per Seleuciam, in quorum medio est, qui uocatur Basilius fluuius, cuius situs diuertigij	79	35	3/4

* Seleucia ciuitas	79 1/2	35 3/4
luxta autem Tigridem flu. ciuitates hæ sunt		
Dorbeta	76	38
Sapphe	76	37
Bæda	76	37
Syngara	76	37
Betum	77	36
* Labbana	77	36
Birtha	78	36
Carthara	79	36
Manchane	79 1/2	36

Et post Seleuciam

Scaphe	79 1/2	34 1/2
* Apamia	79 1/2	34 1/2
Sub qua Euphratis est commixtio cum Tigride		
In media autem regione ciuitates hæ		
Bithias	72 1/2	37 1/2
* Edeffa (Bambyca Straboni)	72 1/2	37 1/2
Ombraea	73	37
Ammæa	63 1/2	37 1/2
Suma	73	37
Rhisina	73	37
Olibera	73	37
Sararra	74	38
Sacane	73	37 1/2
Arxama	74	37 1/4
Gizama	74 1/2	37 1/4
Synna	77 1/4	37 1/4
Mambuta	74 1/2	37 1/2
* Nisibis	75 1/2	37 1/2
Bithiga	75 1/2	37 1/2
Bazala	75 1/2	37 1/2
Auladis	73	36 1/2
Ballatha	73 1/2	39 1/2
* Carræ	73 1/2	36 1/2
Tirittha	73 1/2	36 1/2
Theugubis	74	36 1/2
Orthaga	74	36
Elija	74	36
Zama	75	36
Synna	76	36
Gorbatha	77	36 1/4
Dabausa	76	36
Bariana	77 1/2	36
Acraba	73 1/2	35 1/2
Aphadana	74	35 1/2
Rhesena	74 1/2	35 1/2
Peliala	74 1/2	35 1/2
Aluanis	74 1/2	35 1/2
Bimatra	76 1/2	35 1/2
Daremma	76 1/2	35 1/2

Mosel ciuitas magna, refert Halibon cap. xij. in hæc migrasse Babylonem ait Plinius.

Erech dicitur Hebrais teste Hieronymo in traditionibus Hebraicis; olim Rages, nuc Rase, Robais Halibono

Nisibis Straboni, Stephano, Tacito & reliquis: quem Macedones Antiochiam Mygdoniam appellarunt.

Hebrais Charan, ubi Abraham habitauit, ubi Crassus cum Ro. exercitu cesus est

Arabia desertæ

SITVS.

CAPVT XIX.

TABVLA IIII. ASIAE.

Cedar in sacris literis intelligitur Arabia, Esa. 41.

Sinar montem appellat Haithomis, a quo terra sinear in Campo Babylonia. Gene. xi.



ARABIA desertæ definitur à septentrionibus parte Mesopotamiæ iuxta expositam Euphratis fluij partem quæ continet gra. 66 $\frac{1}{4}$ 33 $\frac{1}{2}$

Ab oriente uerò Babylonia per montana, quæ à deserto sunt ad Euphratis flu. fines usq; ad secessum Persici Mesani sinus, qui ad sinum gradus habet 79 30 $\frac{1}{2}$

Et parte deinde sinus Persici ad finem usq; cuius litus continet gradus 79 29

A meridie autē terminatur felici Arabia, per Montana, quæ ab exposito petreae Arabiae limite ad prædictū sunt finē, ad terminū usq; qui iuxta expositū Persicum Mesanium est sinum cuius limes habet 79 29

Ab occasu annotatis partibus Syriæ & Arabiae petreae.

Tenent autem hanc desertam Arabiam iuxta quidem Euphratem fluuiū Chanchabeni.

Et quæ iuxta Syriam sunt Bathanei.

Iuxta uerò felicem Arabiam Agubeni. Post quos Raabeni. Et apud Persicū sinū Horcheni

iuxta autem Babyloniam sub Chauchabenis

Acsitæ. Et supra Rhahabenos Masani.

In medio uerò Agræi quidem iuxta Botanos.

Marteni autem iuxta Babyloniam.

Ciuitates autem & uici in regione iuxta Euphratē quidē fluuiū hæ sunt

Aphipolis Plinio dicitur.

Thapsacus	73 $\frac{1}{2}$	35 $\frac{1}{2}$
Birtha	73 $\frac{1}{3}$	35
Gadirtha	73 $\frac{1}{2}$ $\frac{1}{3}$	34 $\frac{1}{2}$ $\frac{1}{4}$
Auxara	74 $\frac{1}{2}$	34 $\frac{1}{2}$ $\frac{1}{3}$
Audatha	74 $\frac{1}{4}$	34 $\frac{1}{3}$
Dadara	74 $\frac{1}{3}$	34 $\frac{1}{6}$
Balagala	75	34
Pharga	75 $\frac{2}{3}$	34
Colarina	75 $\frac{1}{2}$	33 $\frac{2}{3}$
Belgynæa	76	33 $\frac{1}{2}$
Iuxta autē Persici sinus partē ciuitates hæ		
Ammæa	79	30 $\frac{1}{6}$
Idicara	79	29 $\frac{1}{2}$
Iucara	79	29 $\frac{1}{4}$
Iuxta Mesopotamiā autē ciuitates hæ		
Barathena	73 $\frac{1}{3}$	33
* Sabe	73	33

Choce	72 $\frac{1}{2}$	32 $\frac{1}{2}$
Gabara	73 $\frac{1}{3}$	32 $\frac{1}{3}$
Aurana	73 $\frac{1}{4}$	32 $\frac{1}{4}$
Rheganna	73 $\frac{1}{4}$	32 $\frac{1}{4}$
Alata	72 $\frac{1}{2}$	32
Erupa	72 $\frac{1}{2}$	31 $\frac{1}{2}$
Themma	73	31 $\frac{1}{2}$
Luma	73 $\frac{2}{3}$	31 $\frac{1}{3}$
Thaua	72 $\frac{1}{2}$ $\frac{1}{4}$	31 $\frac{1}{4}$
Setua	73 $\frac{1}{2}$	30 $\frac{1}{2}$
Daphna	74 $\frac{1}{4}$	30 $\frac{1}{4}$
Sora	73	30 $\frac{1}{2}$
Odagana	76 $\frac{1}{4}$	30 $\frac{1}{4}$
Tedium	67	30 $\frac{1}{2}$
Zagmais	76 $\frac{1}{2}$	30 $\frac{1}{2}$
Arrade	74 $\frac{1}{2}$	30 $\frac{1}{4}$
Obæra	71	30 $\frac{1}{2}$ $\frac{1}{4}$
Artemita	72 $\frac{1}{4}$	30 $\frac{1}{4}$
Banacha	73 $\frac{1}{4}$	29 $\frac{1}{4}$ $\frac{1}{2}$
Dumætha	75	29 $\frac{1}{2}$
Alata	75 $\frac{2}{3}$	29 $\frac{1}{2}$
Bere	76 $\frac{2}{3}$	29 $\frac{1}{2}$
Calathua	77 $\frac{1}{2}$	29 $\frac{1}{2}$
Salma	78 $\frac{1}{3}$	29 $\frac{1}{2}$

Babyloniae situs.

CAPVT XX.

TABVLA IIII. ASIAE.



BABYLONIA terminatur à Septentrionibus Mesopotamiæ iuxta expositam Euphratis fluij partem.

Ab occasu Arabia desertæ iuxta prædicta montana.

Ab oriente Susiana, iuxta reliquā Tigridis fluij partē, usq; ad eius ostia, in sinum Persicum, quæ gradus habent 80 $\frac{1}{2}$ 31

A meridie inde ad finem, qui est iuxta Arabiam desertam Persici sinus secessu

Fluunt autem per regionem Basilius uel Regius fluius Et qui per Babyloniam fluit Marsarsares nomine, qui Euphrati immisceat iuxta situm habentem partes 78 $\frac{1}{3}$ 35 $\frac{2}{3}$

Huic autem coniungitur Basilius amnis in gradibus 79 34 $\frac{1}{3}$

Faciunt autem fluij & ipsorum diuertigia, lacus atq; paludes, quorum etiam medium continet gradus 78 $\frac{1}{2}$ 32 $\frac{1}{2}$

Adiacet quoq; Euphrati Auchanites regio. Desertæ uerò Arabiae Chaldaea regio.

Circa autem paludes Mardocara subiectos habens

Chaldaeos prius uocatos Cephenos scribunt Stephanus & Hellenus in historia Persica. incolae Nestoriani, partem huiusmetano ferunt suū habent Populum quem uocant Calpoum.

bens Strophades appellatos.
Ciuitates autē in Babylonia & oppida sunt
iuxta quidē partē Tigridis usq; mare
sub Apamīa ciuitate

Bible	79	34
Diditua	79 $\frac{1}{2}$	33 $\frac{1}{2}$
Punda	79 $\frac{1}{2}$	33 $\frac{1}{2}$
Batracharta	79 $\frac{1}{2}$	32 $\frac{1}{2}$
Thalatha	80	32 $\frac{1}{2}$
Altha	79	31 $\frac{1}{2}$

Et quod inter ostia Tigridis fluij maxime oriē
tale est gradus habet

Occidentale uerò	79 $\frac{1}{2}$	30 $\frac{1}{2}$
* Teredon	80	31 $\frac{1}{2}$

Iuxta uerò Euphratis fluij partem

Idicara	77	31 $\frac{1}{2}$
Duraba	77 $\frac{1}{2}$	34 $\frac{1}{2}$
Thaccona	77 $\frac{1}{2}$	34 $\frac{1}{2}$
Thelbencane	78 $\frac{1}{2}$	35 $\frac{1}{2}$

Et super fluiuo per Babylonom fluente

* Babylon (Baldach)	79	35
---------------------	----	----

Iuxta autem Maarfarem fluiuum

* Volgasia	78 $\frac{1}{2}$	34 $\frac{1}{2}$
* Barlita	78 $\frac{1}{2}$	34 $\frac{1}{2}$

Sub ijs autem & iuxta paludes &
desertam Arabiam

Beana	79	32 $\frac{1}{2}$
Chuduca	78	33 $\frac{1}{2}$
Chumana	79	33 $\frac{1}{2}$
Cæsa	76 $\frac{1}{2}$	32 $\frac{1}{2}$
Birande	77 $\frac{1}{2}$	32 $\frac{1}{2}$
* Orchoe	78 $\frac{1}{2}$	32 $\frac{1}{2}$
Beththana	79	32 $\frac{1}{2}$
Thelme	77 $\frac{1}{2}$	32 $\frac{1}{2}$
Sorthida	77	32 $\frac{1}{2}$
Iamba	68	31 $\frac{1}{2}$
Rhagia	78 $\frac{1}{2}$	31 $\frac{1}{2}$
Chiriphe	79 $\frac{1}{2}$	31 $\frac{1}{2}$
Rhattha	79 $\frac{1}{2}$	30 $\frac{1}{2}$

CLAVDII PTO,

lemæi Cosmographiæ
enarrationis

Quintus Liber finit.

S E X T V S

L I B E R H Æ C

habet.

Expositionem partium, quæ sequuntur

- Alia maioris
- Assyriæ
- Susianæ
- Mediæ
- Perfidis
- Parthiæ
- Carmaniæ desertæ
- Arabia felicitis
- Carmaniæ
- Hyrçaniæ
- Margianæ
- Bactrianæ
- Sogdianorum
- Sacorum
- Scythiæ intra Imaum montem
- Scythæ extra Imaum montem
- Sericiæ
- Ariæ
- Paropanifadorum
- Drangianæ
- Arachosiæ
- Gedrosiæ.

Assyriæ situs.

CAPVT I.

TABVLA V. ASIÆ.



SSYRIA
terminatur à se
ptentrionibus
præfata Arme
niæ magnæ par
te iuxta Nipha
tem montem.
Ab occasu au
tem Mesopota
mia iuxta expo
sitâ partē Tigri
disflu.

A meridie uerò Susiana iuxta lineam à Tigri
de fluiuo usq; ad finem, cuius positio partes
habet 80 $\frac{1}{2}$ 34 $\frac{1}{2}$ & 84 36
Ab oriente autem parte Mediæ iuxta lineam
inde coniungentem prædictos duos fines, su
pra quam est Coathras mons, cuius fines habet
gradus 80 39 $\frac{1}{2}$ & 83 38
i 3

Syrie siue Surie
nomine hodie con
tinetur, Hebræis
Assur.

Uerba hodie ex
habeti descri
piti, ubi primū
seruati Persar
miserunt eorum
regi interfecto.

Uerba Straboni

Uerba dicitur
quodam ipsa est
Hic Chaldeorum
Alia patria.

*Apolloniatis eadē
dicta Straboni.*

Regionis uerò pars, quæ iuxta Armeniam est, uocatur Arrapachitis. Quæ nerò iuxta Susianā est + Sittacene. Media uerò tenet Garamæi, Vocatur autē ea quæ inter Arrapachitidem & Garamæos est Adiabene. Que autē inter Garamæos & Sittacena interiacet Apolloniates, Cui supraiacet gens Sambata. Et supra Adiabenam Lacene. Garamæis autem Arbiliteres regio imminet.

Ciuitates autē & oppida Assyriæ iuxta partem Tigridis amnis hæc sunt

Marde	76	38	$\frac{1}{4}$
Sauara	76	$\frac{1}{2}$ 37	$\frac{1}{4}$
Bessara	77	38	$\frac{1}{2}$
Belciana	77	$\frac{1}{2}$ 37	$\frac{1}{2}$
* Ninus	78	36	$\frac{1}{2}$
Sacada	78	$\frac{1}{2}$ 36	$\frac{1}{2}$
Oroba	79	$\frac{1}{2}$ 36	$\frac{1}{2}$
Thelbe	80	36	$\frac{1}{2}$
Ctesiphon	80	35	$\frac{1}{2}$

*Ninus, quæ Ione
propheta prædica
tionē audiuit. nunc
uastata tota est, ut
tradit Hæthronus
libro de Tartaris,
cap. xi.*

In reliqua uerò media regione

Bithaba	77	38	$\frac{1}{2}$
Dartha	78	38	$\frac{1}{2}$
Zigira	79	38	$\frac{1}{2}$
Darna	80	39	$\frac{1}{2}$
Obona	81	39	$\frac{1}{2}$
Thefara	81	38	$\frac{1}{2}$
Corcura	78	38	$\frac{1}{2}$
Oroba	79	38	$\frac{1}{2}$
Degia	80	38	$\frac{1}{2}$
Comopolis	81	38	$\frac{1}{2}$
Dofa	79	37	$\frac{1}{2}$
Gaudameda	79	37	$\frac{1}{2}$
Sarbena	79	37	$\frac{1}{2}$
* Arbela	80	37	$\frac{1}{2}$
Gomara	81	37	$\frac{1}{2}$
Phusiana	82	37	$\frac{1}{2}$
Isone	82	37	$\frac{1}{2}$
Sura	83	36	$\frac{1}{2}$
Chatracharta	80	36	$\frac{1}{2}$
Apollonia	81	36	$\frac{1}{2}$
Thebura	83	36	$\frac{1}{2}$
Arrapa	82	36	$\frac{1}{2}$
Cinna	83	36	$\frac{1}{2}$
Artemita	81	36	$\frac{1}{2}$
Sittace	82	35	$\frac{1}{2}$

*Gagabela Marcel
lino, Arbēlis Pli
nio dicitur, ubi Da
rium uicit Alexan
der. Strabo Ganga
mulam ab Arbela
separat.*

Amnes uerò per regionem excurrunt Tigri fluuiio se immiscentes

Lycus, cuius fontes habet gradus	78	39	
Et cum Tigride mixtio	79	36	$\frac{1}{2}$ $\frac{1}{2}$
Et Caprus flu. cuius fontes continet	79	39	$\frac{1}{2}$
Cum Tigride uerò eius mixtio habet gradus	79	$\frac{1}{2}$ 36	$\frac{1}{2}$
Et Gorgos, cuius fontes habet gra.	83	38	
At mixtio eius cum Tigride partes habet	80	35	$\frac{3}{4}$

Capit. Strab.

Mediæ situs.

CASPVT II.

TABVLA V. ASIAR.



EDIA terminatur à septentrionibus parte Hyrcani maris, iuxta descriptionem hanc. Post dictum ad Armeniam finē Araxis flu. Sanina 80 43

Fontes flu.	80	43	
Cambylis flu. ostia	81	42	$\frac{1}{4}$
Tazina	81	42	$\frac{1}{2}$
Sabææ aræ	82	42	$\frac{1}{2}$
Cyri flu. ostia	84	42	$\frac{1}{2}$
Fontes fluuij	82	39	$\frac{1}{2}$
Cadusiorum uallum	84	42	$\frac{1}{2}$
* Cyropolis	85	41	$\frac{1}{2}$
Amardi flu. ostia	86	41	$\frac{1}{2}$
Fontes fluuij	85	38	$\frac{1}{2}$
Medium lacus, qui sibi coniungitur, uocatur			
Marcianes, gradus habet	82	39	$\frac{1}{2}$
Amana	87	40	$\frac{1}{2}$
Acola	88	40	$\frac{1}{2}$
Stratonis flu. ostia	90	40	$\frac{1}{2}$
Fontes fluuij	88	38	$\frac{1}{2}$
Mandagarlis	92	40	$\frac{1}{2}$
Charindia flu. ostia	93	40	$\frac{1}{2}$
Finis iuxta regionem Hyrcaniæ habet partes	94	40	$\frac{1}{2}$
Ab occasu terminatur maiori Armenia & Assyria iuxta expositas ipsarū orientales lineas			
A meridie uerò Perside iuxta lineam quæ coniungitur à fine Assyriæ & Susianæ usq; finem	94	34	$\frac{1}{2}$
Supra quam est occidentalis pars Parchoathri montis			
Ab oriente autē Hyrcania & Parthia, secundum lineam meridianam coniungentem dictos fines cuius pars dirimens Hyrcaniam à Parthia gradus habet	94	38	
Montes autem Mediæ insignes sunt Zagros mons, cuius mediū habet gradus	85	38	
Et Orontes, cuius medium continet gradus	88	$\frac{1}{2}$ 38	
Et Iasonium, cuius medium habet gradus	90	$\frac{1}{2}$ 36	
Et Coroni occidentalis finis habet gradus	92	38 & 101	39
Tenent autem occidentalia penes Armeniam Caspij, quibus subiacet Margiana secundum totum latus Assyriæ. Supramari uerò Cadusij, & Geli, & Dribices. Post quos usq; ad mediterranea			

*Mediam apud
riat Sextus
flu. Medus
lu Cordus
ri tradit
Magus Chon
tarorum ser
ui referri*

*ab, Cyropolis
Persis Cyro
dicitur, Stepha*

*Sphenchia
in quo sole
tur & cogit*

*Pars occidentalis
Armeniam
re Cassian
nato. Antrop
dicitur, et
tum fuit reg
ab Antrop
eam contra
dones, reli
cupantes
quod Adol
Apollonides
gus & alij*

Amari Plinio So-
lar & Mariano.
Cardiis postea
dicitur ad Plinium.
Tappi Plinio.
Dieru solino, lo-
cu ferissimus in
regione Zeparuor
lone Plinio dicitur.
Raptura est in
is liguralis octo
millium iunere
mas salto angu-
stano per quam
Babylonij & Per-
si est transitus ad
mar Caspium, Pli-
nius & Solinus.

Ges Straboni,
Asiaticorum re-
gia.

mediterranea se extendentes + Amariacæ & Mardi. Tenēt autem quæ iuxta regionem Casdusiorum sunt + Carduchi, & Marundæ, usq; lacum Martianem. Interiora uerò Gelorum Margali. Post quos Tropatene, quæ extēditur usq; Amariacos. Orientaliora uerò Zagri montis Sagarti occupant. Post quos extenditur usq; Parthiam Choromitrene, magis septentrionalem habens Elimædam, Cuius quæ ad ortum uergunt tenent + Tapuri.

A meridie Choromithrenæ regionis sunt Sidices, & Sigrianicæ, & Ragianæ. Et etiam post has sub Iasonium montem Vadassi sunt, & + Darittis regio. Et iuxta totam Persidem Syromedia, continent autē Zagri portæ 84 $\frac{1}{2}$ 37 + Caspiæ uerò portæ 94 37

Ciuitates autem mediterraneæ & oppida Mediæ sunt

Scabina	79 $\frac{1}{2}$	42 $\frac{1}{2}$
Gabale	80	42
Vca	80 $\frac{1}{2}$	42 $\frac{1}{2}$
Varna	81	42
Candis	83 $\frac{1}{2}$	42
Gabris	83	41 $\frac{1}{2}$
Sazoa	83	41 $\frac{1}{2}$
Tonzarma	81 $\frac{1}{2}$	41 $\frac{1}{2}$
Azaga	81	41
Morunda	81	41
Tigrana	82	41
Pharambara	84	41
Tachafara	84	41
Zalacc	86	41
Aluaca	80	40
Gauzania	80	40
Phafaba	82	40
Pharaspa	85	40
Curna	86	40
Phanaspa	86	40
Gabris	87	40
Nande	81	39
Zazaca	83	39
Saraca	85	39
Mandagara	87 $\frac{1}{2}$	39
Aganzanba	89	39
Galla	90 $\frac{1}{2}$	39
Oracana	91	39
Alicadra	93	39
Phanaca	93	39
Nazada	83	38
Alinza quæ & Mons	84	38
Arifaca	85	38
Alisdaca	86	38
Dariausa	87	38
Syncar	88	38
Batina	89	38
Vefaspe	89 $\frac{1}{2}$	38

Niguza	90 $\frac{1}{2}$	38
Sanais	92	38
Rhazunda	93	38
Veneca	93	38
Bithia	85	37
Alinza	86	37
Zaranis	86	37
Gabena	87	37
Larafa	87 $\frac{1}{2}$	37
*Acbatana	88	37
Choastra	89	37
Niphanandra	88 $\frac{1}{2}$	37
Guriauna	91	37
Choana	92	37
Trauaxa	93	37
Auradis	93	37
Thebarga	84	36
Carine	85	36
Caberasa	86	36
Parachana	87	36
*Arfacia	88	36
Gauna	88 $\frac{1}{2}$	36
Heraclea	89	36
Zania	90	36
Aruzis	91	36
Zarama	92	36
Tautice	93	36
+Europus	93	36
Abacæna	93	36
Cibina	87	35
Doththa	88	35
Gerepa	89	35
Rapsa	90	35
Andriaca	91	35
Cluaca	92	35
Argaraudaca	93	35
Canatha	93	35
Aradriphe	93 $\frac{1}{2}$	34

Echbatanacetrus,
in libro Indub Eg-
batanis, Ab Arpha-
xat condita, licet
Plinius & alij con-
ditâ à geleuco tran-
dant.

Achais postea, Pli-
nius & Solino.

Rhaga, à Macedo-
nibus condita, Stra-
bo: de qua in libro
Tobie.

Sufianæ situs.

CAPVT III.

TABVLA V. ASIAE.



VSIANA terminatur à se-
ptentrionibus Assyria, iuxta de-
scriptum eius latus.
Ab occasu Babylonia iuxta ptē
Tigridis expositâ usq; mare.
Ab oriente uerò Perside iuxta
lineam coniūctam à prædicto ad Assyriæ atq;
Mediæ finem, usq; ad ostia in sinum Persicum
Oroatidis amnis.

Hæc Persidis est
pars, sed à Suso sua
mine sine à Susis
Asueri ciuitate ma-
gna speciale nomē
sortita est. Incola
Susy, qui & Cissij
Straboni dicuntur.
Aclam in sacris li-
teris dicit, Dani. 2.
Elidyma & Ptole-
meo dicitur paulo
inferua.

A meridie uerò ab Tigride parte Persici sinus usq; ad ostia Oroatidis amnis, quæ continent gradus 86 $\frac{1}{2}$ 30 $\frac{1}{2}$

Secundū descriptionem hanc orientale ostium

Tigridis amnis	80 $\frac{1}{2}$	31
Vallum Pasini	81	31
Mofæi flu. ostia	82	30 $\frac{3}{4}$
Fontes fluuij	82 $\frac{1}{2}$	33
Pelodes uel cenofus sinus	83	31
Eulæi flu. ostia	84 $\frac{1}{2}$	30 $\frac{3}{4}$
Fontes flu. in Susiana	83	33
Fontes flu. in Media	86	38
Coniunctio fontium	84	33
Tenagos arenofus	84 $\frac{1}{2}$ $\frac{1}{4}$	30 $\frac{1}{2}$
Oroatidis flu. ostia	86 $\frac{1}{2}$	30 $\frac{1}{2}$
Fontes fluuij	88 $\frac{1}{2}$	34 $\frac{3}{4}$

Uti flu. apud Danielen

Qui Elymæi, et regio Elymæa siue Elymæis.

In Susiana quæ supra mare sunt, tenent + Elydymæ, quæ uerò ad Afsyriam Cosæi. Regio uerò quæ iuxta Tygrim est Melitena dicit. Quæ iuxta Persidem Cabaudene. Quæ supra uallum Characene. Inter hæc autem quod est supra Elymæos Cyfsia. Supra quam Chaltapitis. Inter quam & Cyfsiam campus est Deera.

Ciuitates autem in Susiana sunt & uillæ iuxta Tygrim fluuium post aras Herculis, quæ continent gradus

Agra	80 $\frac{1}{2}$	33 $\frac{1}{4}$ $\frac{1}{4}$
Aracca	80 $\frac{1}{2}$	33 $\frac{1}{4}$ $\frac{1}{4}$
Asia	80 $\frac{1}{6}$	31 $\frac{1}{4}$

In mediterraneis uerò ciuitates hæc

Palinza	83 $\frac{1}{2}$ $\frac{1}{4}$	33 $\frac{1}{2}$
Sacrone	82 $\frac{1}{2}$ $\frac{1}{4}$	33
Bergan	84 $\frac{1}{4}$	34 $\frac{1}{4}$
*Sufa	84	34 $\frac{1}{4}$ $\frac{1}{4}$
Saura	85	32 $\frac{1}{2}$ $\frac{1}{4}$
Dera	81 $\frac{1}{2}$	33 $\frac{1}{2}$ $\frac{1}{4}$
Agarra	83 $\frac{3}{4}$	33 $\frac{1}{2}$ $\frac{1}{4}$
Abinna	85 $\frac{1}{6}$	33 $\frac{1}{2}$ $\frac{1}{4}$
*Tariana	82	32 $\frac{1}{2}$ $\frac{1}{4}$
Sele	84	32 $\frac{1}{2}$ $\frac{1}{4}$
Graan	82	31 $\frac{1}{2}$ $\frac{1}{4}$
Anuchtha	83	31 $\frac{1}{2}$ $\frac{1}{4}$
Vrzan	84	31 $\frac{1}{2}$

Baldach hodie, in qua agit pontifex magnus, quem Caslephum uocant, Antea Memnonia dicebatur Herodoto lib. 3. alij Baldachij hodie uolunt, que fuit Babylonia: quod uerius est, nam ad Euphratē est sita.

Infula uerò adiacet Susianæ

Taxiana	84	26 $\frac{1}{4}$
---------	----	------------------

Persidis situs.

CAPUT IIII.

TABVLA V. ASIAE.



ERSIS terminatur à septentrionibus Media iuxta expositam per Parchoathram mōtem lineam.

Ab occasu Susiana iuxta dictum eius orientale latus

Ab ortu solis Carmania iuxta productam meridianam lineam à fine iuxta Mediam, & Parthiam, usq; ad ostia Bagradæ fluuij, qui in Persicum sinum exit.

A meridie parte Persici sinus ab ostijs Oroatidis amnis usq; Bagradæ fluuij ostia, iuxta descriptionem hanc

Post Oroatidis fluuij ostia

Taoce extrema	87 $\frac{1}{2}$ $\frac{1}{4}$	30 $\frac{1}{6}$
Rhogomanis flu. ostia	88 $\frac{1}{2}$	30
Fontes fluuij	92	35
Cherfonesus extrema	89 $\frac{3}{4}$	29 $\frac{1}{4}$
Ionacapolis	90	29 $\frac{1}{4}$
Brisoanæ flu. ostia	92	29 $\frac{1}{4}$
Fontes fluuij	93	34
Ausinza	93	29 $\frac{1}{4}$
Bagradæ flu. ostia	94	29 $\frac{1}{4}$
Fontes fluuij	94	33 $\frac{1}{4}$

Vocatur autem persidis pars ea, quæ iuxta totam est Mediam Parætacine, cui à meridie hærent Mesabata & Rapsij. Sub quibus Misidia, & usq; mare Mardiene, & Taocene, & Hippophagi, & Suzæi. Et sub Mardyena Mægores. Supra autem Suzeos Stabei.

Ciuitates autem & uicus mediterranei in Perside sunt

Ozoa	85 $\frac{1}{2}$ $\frac{1}{4}$	35 $\frac{1}{2}$
Tanagra	86	34
*Marrasium	92 $\frac{1}{2}$	34
Aspadana	86	33
*Axima	87 $\frac{1}{2}$ $\frac{1}{4}$	33
Poryospana	89	33
*Persepolis	91	33
Niserge	90 $\frac{1}{4}$	34
Sycta	91 $\frac{1}{2}$	34
Arbua	92 $\frac{1}{4}$	33
Cotamba	93	33
Poticara	87 $\frac{1}{4}$	32
Ardea	88	32
Canphiaca	89	32
Batthma	90	32
Cinna	92 $\frac{1}{4}$	32
Parodana	93 $\frac{1}{2}$	32
Tæpa	87	31 $\frac{1}{4}$
Tragonice	87 $\frac{1}{2}$	31
Mætona	89	31
Chorodna	90	31
Corra	91 $\frac{1}{2}$	31
Gabra	92 $\frac{1}{4}$	31
Orebatis ciuitas	87	30

*Toace

Persicus sinus, re de Balsera, qui sui ore infusa Gal sar.

Persarum imperij caput, urbem diu gentissima ab Alexandro dirigit. Curtio Aeriæ in Diodoro referentibus. Hæc postea successit Elymæ, que et postquam dicitur in libro Machabæorum.

Thamudeni Dico-
doro. omnes sunt
nunc Mahumetani
sub Sultanis agen-
tes.
Gex in ipsam esse
consequitur ex lib.
2. navigationis Lu-
donici Bononiensis.

Vadei populi Pli-
nia.

Acila promonto-
riam Straboq.

Aden hodie; ma-
nitissima urbs et
emporium celebre
lib. 2. c. 4. Lud. Var-
tomani.

In hac Alchoranus
à Mahumete com-
ponitur anno domi-
ni 624.

Cherfonesi extrema	67	23 $\frac{1}{2}$
Iambria uicus	68	24
Hanc uerò littoralem partem primo quidem habitant + Thamydita, & deinde Syeni. Postcà Darra. Post quos Banubari. Postea Arsa. Cinedocolpitarum regionis		
Copar uicus	68 $\frac{1}{2}$	23 $\frac{1}{4}$
Arga uicus	69	22 $\frac{1}{2}$
Zabram Regia	69 $\frac{1}{2}$	22
Centos uicus	69 $\frac{1}{2}$	21 $\frac{1}{2}$
Thebæ ciuitas	69 $\frac{1}{2}$	21
Bætij flu. ostia	69 $\frac{1}{2}$	20 $\frac{1}{2}$
Fontes fluuij	76	24 $\frac{1}{2}$
Cassanitarum regionis		
* Badeo Regia	70	20 $\frac{1}{4}$
Ambe ciuitas	70 $\frac{1}{2}$	19 $\frac{1}{2}$
Mamala uicus	71 $\frac{1}{2}$ $\frac{1}{4}$	18 $\frac{1}{2}$
Adedi pagus	72 $\frac{1}{4}$	17 $\frac{1}{2}$
Elcfarorum regionis		
* Pudni ciuitas	72 $\frac{1}{2}$	16 $\frac{1}{2}$
Aeli uicus	73 $\frac{1}{2}$	16 $\frac{1}{2}$
Napegus oppidum	73 $\frac{1}{2}$	16 $\frac{1}{2}$
Sacacia ciuitas	74 $\frac{1}{4}$	14 $\frac{1}{2}$
* Muza Emporium	74 $\frac{1}{2}$	14
Sosippi portus	74 $\frac{1}{2}$ $\frac{1}{4}$	13
Pseudocelis	75	12 $\frac{1}{2}$
* Ocelis Emporium	75	12
Palindromos extrema	74 $\frac{1}{2}$	11 $\frac{3}{4}$
Rubri maris post Angusta		
Posidium promont.	75	11 $\frac{1}{2}$
Sanina ciuitas	75 $\frac{1}{2}$	11 $\frac{1}{2}$
Cabubathra mons	76 $\frac{1}{4}$	11 $\frac{1}{4}$
Homeritarum regionis		
Madoce ciuitas	77	11 $\frac{1}{2}$ $\frac{1}{4}$
Mardache ciuitas	78	11 $\frac{1}{2}$ $\frac{1}{4}$
Lces uicus	78 $\frac{1}{2}$	11 $\frac{1}{2}$ $\frac{1}{4}$
Ammonij promont.	79 $\frac{1}{2}$	11 $\frac{1}{2}$ $\frac{1}{4}$
* Arabia Emporium	80	11 $\frac{1}{2}$ $\frac{1}{4}$
Agmanisphe uicus	80 $\frac{1}{2}$	11 $\frac{1}{2}$ $\frac{1}{4}$
Melan mons	81 $\frac{1}{2}$	11 $\frac{1}{2}$ $\frac{1}{4}$
Abisama ciuitas	82	11 $\frac{1}{2}$ $\frac{1}{4}$
Magnum littus	82 $\frac{1}{2}$	11 $\frac{1}{2}$ $\frac{1}{4}$
Miada uicus	83	11 $\frac{1}{2}$ $\frac{1}{4}$
Eristhæ ciuitas	83 $\frac{1}{2}$	11 $\frac{1}{2}$ $\frac{1}{4}$
Paruum littus	83 $\frac{1}{2}$	11 $\frac{1}{2}$
* Cane Emporium & extremum	84	12 $\frac{1}{2}$
Trulla portus	84	12 $\frac{1}{2}$
Mæthath uilla	84 $\frac{1}{2}$	13
Prionotus mons	84 $\frac{1}{2}$	13
Prionis flu. ostia	85	13 $\frac{1}{2}$
Fontes fluuij	82	17 $\frac{1}{2}$
Embolum uicus	85 $\frac{1}{2}$	13 $\frac{1}{2}$
Tretos portus	86 $\frac{1}{2}$	13 $\frac{1}{2}$ $\frac{1}{4}$
Thialemath oppidum	87	14
Mosca portus	88 $\frac{1}{2}$	14
Syagros extrema	90	14

Sachalitarum

In sinu Sachalite, in quo Colymbesis Pinici super utribus transnauigant

Metacum uicus		
Aufara ciuitas	87 $\frac{1}{4}$	16 $\frac{1}{2}$ $\frac{1}{4}$
Ange uicus	87 $\frac{1}{2}$	17 $\frac{1}{2}$
Astea uicus	88 $\frac{1}{2}$	18 $\frac{1}{2}$
Neogilla nauale	89	19
Hormani flu. ostia	89 $\frac{1}{2}$	20 $\frac{1}{2}$
Didymi montes	90 $\frac{1}{4}$	19 $\frac{1}{2}$
Coseude	91	20
Vaticinium siue oraculum Dianæ	91 $\frac{1}{2}$	20
Abiffa	92 $\frac{1}{2}$	20 $\frac{1}{4}$
Corodamum promont.	93	20 $\frac{1}{4}$

Et in Angustis sinus Persici

Cryptus Portus	92 $\frac{1}{2}$	21 $\frac{1}{2}$
Melanes montes Afaborum dicti, quorum medium supra mare habet gradus	93	22
Afaborum promont.	92 $\frac{1}{2}$	23 $\frac{1}{2}$

Persici sinus

Ichthyophagorum sinus, qui maxime se extendunt, intra quos sunt Macæ.

Postea Anaritorum

Rhegama ciuitas	88	23 $\frac{1}{2}$
* Sacra solis extrema	87 $\frac{1}{2}$	23 $\frac{1}{2}$
Laris flu. ostia	86 $\frac{1}{2}$	23 $\frac{1}{2}$
Fontes fluuij	81	18
Capfina ciuitas	86	23 $\frac{1}{2}$
Cabana ciuitas	85	23

Postea Ægæorum

Sarcoa ciuitas	84 $\frac{1}{4}$	23
Carada ciuitas	83 $\frac{1}{2}$	23 $\frac{1}{2}$
Atta uicus	82	23 $\frac{1}{4}$

Postea Gerreorum

Magindana ciuitas	81	23 $\frac{1}{2}$
* Gerra ciuitas	80	23 $\frac{1}{2}$
Bilbana ciuitas	80	24 $\frac{1}{2}$

Postea Thæmorum

Ithar ciuitas	80	25
Magorum sinus	80	35 $\frac{1}{2}$
Istria ciuitas	80	25 $\frac{1}{2}$

Postea Læanitorum

Mallada ciuitas	80 $\frac{1}{2}$	26 $\frac{1}{2}$
Cherfonesi extrema	80 $\frac{1}{2}$	26 $\frac{1}{2}$
Leanites sinus	79 $\frac{1}{2}$ $\frac{1}{4}$	27
Itamos portus	79 $\frac{1}{2}$	27 $\frac{1}{2}$
Adari ciuitas	79 $\frac{1}{4}$	27 $\frac{1}{2}$

Postea Abucæorum

Sacer sinus	79 $\frac{1}{4}$	28 $\frac{1}{4}$
Coromanis ciuitas	79	28 $\frac{1}{2}$ $\frac{1}{4}$

Post quàm præfatus iuxta deserta finis Et Melanites sinus 99 30 $\frac{1}{2}$ Montes uerò in regione insignes habentur, qui iam dicti sunt, comprehendentes multum etiam in mediterraneis, & is, qui cognominatur Zames mons cuius medium habet gradus

Gerræon finis
pluuio.

gradus	96	25
Et Marithæ montes	80	21
Et Climax	76	16
Postquem fons est, qui appellatur Stygis aqua	78	15
Et alij ignobiles montes supra Cinedocolpitas	71	25
Et supra Cassanitas	73	20
Et sub Marithis	84	17
Et supra Afaborū montes	88	22

Tenent autem mediterranea, iuxta montana quidem, quæ ad septentriones uergunt ferè in rotum Scenitæ. Prætereà supra ipsos Oaditæ. Magis autem australes sunt eis Saraceni, & Thamydeni. Postea iuxta Zameta montem ab occasu ipsius Apataei, & Arhretæ, & apud ipsum Mæfæmanes & Vdeni

Ab oriente Læceni, & Afateni, & Iolifitæ. A meridie Catanitæ. Postea Thanuitæ, & ab occasu horum Manitæ. Supra quos Alapeni. Et iuxta Cinedocolpitas Malichæ. Et sub Manitis interior Myrrhifera. Postea Minæi gens magna. Sub quibus Doreni, & Mocritæ. Postea Sabæi, & Achchitæ supra montē Climaca. Supra autem Marithos montes Malangitæ quidem à septentrionibus, & Dacharemoæbæ

A meridie autem Iritæ, & Blinlææ, & Omancitæ. Quibus magis orientales sunt Cottabani usq; montes Afaborum. Sub quibus Lybanotophoros siue Thurifera. Postea iuxta Sachalitas Iobarithæ. Sub Gerræis autem Alumeotæ. Postea Sophanitæ, & Cyrthebanitæ. Et usq; ad Climacum Arabianitæ. Sub his autem omnibus Cathramonitæ, à Climaco usq; Sabæos.

A meridiana uerò plaga Climaci, Massonitæ sunt. Postea Saritæ. Et iuxta Homeritas Tappharitæ & Rhatinæ. Supra quos Maphoritæ. Quibus uersus orientē iuxta Cathramonitas quidē est exterior Myrrhifera. Iuxta autem Syagrum usq; mare Ascitæ sunt.

Ciuitates autē dicuntur felices Arabiæ & oppida mediterranea hæc

Aramana	67	29	$\frac{1}{2}$
Ostama	69	29	
Thapaua	71	29	
Macna	67	27	$\frac{1}{2}$
Ancale	68	28	$\frac{1}{2}$
Madiama	68	28	$\frac{1}{4}$
Achrua	70	28	$\frac{1}{4}$
Abraca	71	28	$\frac{1}{3}$
Rhadiuicus	73	28	$\frac{1}{3}$
Pharatha	73	28	$\frac{1}{3}$
Satula	77	28	$\frac{1}{6}$

Labia	68	27
Thæma	71	27
Gæa ciuitas	71	27
Aina	75	27
Lugana	76	27
Gæfa	78	27
Soaca	68	26
Negran	70	26
Salma	74	26
Arre uicus	75	26
Digima	77	26
Saphtha	78	26
Phigia	79	26
Bades	68	25
Aufara	71	25
Iabri	74	25
Alata ciuitas	77	25
Mochura	69	24
Thumma	71	24
Aluare	71	24
Phalbini	73	24
Salma	73	24
Gorda	76	24
Marata	79	24
Ibirtha	79	24
Lathrippa	71	23
Carna	73	23
Biabanna	76	23
Giratha	77	23
Catara	79	23
Bæma	71	22
Macoraba	73	22
Sata	81	22
Masthala	81	22
Domana	82	22
Atia	85	22
* Rhabana regia	87	22
Chabuata	79	22
Thumata	77	21
Olaphia	77	21
Inapha	79	21
Tiagar	85	21
Appa	81	21
Agdami	75	21
* Carman regia	81	20
Irala	82	20
* Maoscomos Metropolis	81	20
Læbris	82	21
Lattha	85	20
Ieracū uel accipitrū uicus	84	20
Albana	74	19
Chargatha	76	19
Laatha	75	19
# Omanum Emporium	77	16
Marafdi	74	18
* Mara Metropolis	76	18

semidregio Plin. et Strab. uelq; populi à tabernaculo cognominatur, cum enim tabernaculum. Posteriori uero uelq; Saraceni appellatur, ut ait Anonymus in uelq; lib. 23.

Cathramonite Plinio.

Carna siue Carana dicitur Straboni, Misæorum regina.

Mara in codice graeco, Plinio et Straboni, Mariba Sabæorum regia.

* Negara Metropolis	78	18
Iula	85	18
Amara	38	18
Magulata	75	17
Sylæum	76	17
Mariama	78	17
Thumna	79	17
Vodona	80	17
Marimatha	85	17
Sabe	73	16
* Menambis regia	75	16
Thabba	78	16
* Sabbatha Metropolis	77	16
Madafara	81	16
Gorda	82	16
Thabane	85	16
Miba	74	15
Stygis aquæ fons	78	15
Draga	79	15
Saruum	80	15
* Mempha Metropolis	83	15
Saraca	75	14
* Sapphar Metropolis	88	14
* Are Regia	80	14
Rhæda	83	14
Bænum	84	14
Thuris	75	13
Lachere	77	13
Hyela	79	13
Maccala	81	13
Sachle	82	13
* Sabe regia	76	13
Deua	77	12
Socchor	78	12
Bana	83	12
Dela	82	12
Cua	83	12
Insulæ uerò regioni adiacent iuxta sinum Arabicum		
Aeni	65	27
Timagenis	66	25
Zygana	66	24
Dæmonum	66	23
Polybii	67	21
Ieracum uel accipitrum	69	19
Socratis	70	16
Cardamene	71	16
Arc	71	15
Combusta	70	14
Maliachi duæ	71	14
Adani duæ	72	12
In rubro mari		
Agathoclis duæ	81	10
Cocconati tres, quarum medium	83	9
* Dioscoridis ciuitas	86	9
Occidentalis insulæ finis	85	12

Sobotale Plinio.

Camaran hodie, ubi elegantiorent quem unquam saltem cõspicatus est Ludouicus Varro manus.

Dioscuriada Plinio.

Trite	86	12
Et iuxta Sachalitem sinum		
Zenobii septē, quarum media habet	91	16
Organa (Ogyris Plinio)	92	17
* Sarapiadis, in qua fanum	94	17
In sinu Persico		
* Apphana insula	81	28
Ichara	82	25
Tharro	85	24
Tylus	90	24
Arathos	91	24

Agremus fuit in ea sola Christiani nuntio perierit. Ceteri Maris perit. Cadamusa in eo Josephus in cap. 12. et Turis perierit. Aradus legatus.

Carmaniae situs.

CAPUT VIII.

TABULA VI. ASIAE.



CARMANIA terminatur à septentrionibus exposito meridionali latere Carmaniae desertæ

Ab oriente Gedrosia, iuxta Persicos montes, secundum lineam meridianam ipsos iungentem, à fine iuxta desertam Carmaniam usq; ad Indicum pelagus, iuxta situm continentē gradus 104 20

Ab occasu parte Perlidis à fine uersus desertam Carmaniā, usq; ad Bagradæ flu. ostia. Et hinc Persici sinus parte, quæ uocatur & ipsa sinus Carmanicus, iuxta descriptionem hanc

Post Bagradæ flu. ostia		
Daræ flu. ostia	95	28
Cathrappis flu. ostia	95	27
Corij flu. ostia	96	26
Achindanæ flu. ostia	96	26
Andanij flu. ostia	96	25
Sagani flu. ostia	95	24
* Armuza ciuitas	94	23
Armuzum extremum	94	23
Carpella extremum	94	22
A meridie uerò parte Indici maris usq; ad præfatum sinem, cuius descriptio sic se habet.		
Post Carpellam extremum in sinu Paragonti		
Canthapis ciuitas	96	21
Agris ciuitas	96	23
Nommana	97	23
Rhogana	98	22
Salari flu. ostia	98	22
Masin	92	22
* Samydace	99	22
Samidachis flu. ostia	100	22
Fontes fluuij	104	25
Tifa ciuitas	101	22
Caudriacis flu. ostia	101	21
Bagia extrema	101	21
Cyiza		

Ichthyophagi sine uersu fuit ad Indiam adit, ut testis ronymo contra in unianum, super tres solis calores feraciter, piperis fent, et hoc solo alimento uolunt. hodie est regnum Turquesan, hanc iuncturam.

Armezus Straboni, Mogolitanum caput Iosepho in do, unde Acatis conficitur.

Dei 48.

Cyiza portus 101 $\frac{1}{4}$ 20 $\frac{3}{4}$
 Alambatera extremum 101 20
 Hucusq; sinus uocatur Paragon.
 Postea

Deranebilla 101 $\frac{1}{2}$ 20 $\frac{3}{4}$
 Cophanta portus 101 20
 Zorombæ flu. ostia 102 20
 Badara 103 20 $\frac{1}{2}$
 Mufarna 103 $\frac{1}{4}$ 20 $\frac{1}{2}$
 Post quæ præfatus finis usq; Indicum pelagus
 habet gradus 104 20

Montes autem sunt in regione ultra iam dis-
 ctos, iuxta desertam & Gedrosiam, & qui uo-
 catur Semiramidis, & Strongelus, à figura
 rotundus dictus. cuius medium gradus ha-
 bet 94 $\frac{1}{2}$ 23

Et alij quodammodo æquedistantes à Persicis,
 à quibus fluunt amnes, qui magis occidentales
 sunt quàm Samydaces fluuius, quorum me-
 dium 99 26

Tenent autem quæ iuxta deserta sunt Camelo-
 bosci, Sozotæ appellati. Sub ijs autem à mari
 extenduntur & Rhudiana, & Agdenites. Post-
 eà Parepaphitis. Sub qua Aræ & Charadræ
 gentes. Postea Cabadina, & Chantonice, & iux-
 ta mare Pasargadæ, & Chelonophagi.

Ciuitates autem mediterraneæ & uici
 esse dicuntur in Carmania

Portospania 96 28 $\frac{1}{2}$
 * Carmana Metropolis 100 29
 Thaspis 98 27 $\frac{3}{4}$
 Nipista 97 26
 Chodda 101 25
 Taruana 96 24 $\frac{1}{2}$
 * Alexandria 99 24
 Sabis 97 $\frac{1}{2}$ 24
 Throasca 99 $\frac{3}{4}$ 23
 Ora 102 $\frac{1}{4}$ 23
 Cophanta 102 $\frac{1}{4}$ 23

Insulæ autem adiacent Carmaniæ in Persico
 quidem sinu

Sagdana in qua Miltus 94 27 $\frac{1}{4}$
 Vorochtha 94 $\frac{1}{3}$ 25 $\frac{1}{2}$

In Indico autem mari

Polla 98 19
 Carmina 102 18
 Liba insula 104 19

Hyrçaniæ situs.

CAPVT IX.

TABVLA VII. ASIAE.



HYRCANIA termina-
 tur à septentrionibus parte Hir-
 cani pelagi, quæ est à fine Me-
 diæ usq; ostia Oxi fluuij, quæ
 gradus habet 100 43
 In qua particula iacent Sarama-

ne ciuitas 94 $\frac{1}{2}$ $\frac{1}{4}$ 40 $\frac{3}{4}$
 Maxere flu. ostia (maxeras Plin.) 97 $\frac{1}{3}$ 41 $\frac{1}{2}$
 Fontes fluuij 98 38 $\frac{3}{4}$
 Socandæ flu. ostia 97 $\frac{1}{2}$ 42
 Et statim Oxi flu. ostia 100 43 $\frac{1}{2}$
 Ab occasu autem exposita parte Mediæ usq;
 ad Coronum montem, in qua parte Media ha-
 bet 94 39

A meridie autem Parthia, iuxta expositum
 ipsius latus, per Coronum
 Ab oriente uerò Margiana per montana præ-
 fatos fines iungentia.

Colunt autem Hyrcaniam, qui iuxta mare sunt
 Maxere, & Astauini. Et sub Maxeris Chrin-
 di. Post quos Arsitis adiacet Coronu.
 Sub Astauenis autem Cyracene.

Ciuitates autem in ea feruntur

Barangæ 99 42
 Adrapla 98 $\frac{1}{2}$ 41 $\frac{1}{2}$
 Cafapæ 99 $\frac{1}{2}$ 40
 Abarbina 97 40
 Soeba 98 40
 * Amarusa 96 39 $\frac{1}{2}$ $\frac{1}{2}$
 Sinica 100 39
 * Hyrcania Metropolis 98 $\frac{1}{2}$ 40
 Sacæ 94 $\frac{1}{4}$ 39
 Asmurna 97 $\frac{1}{2}$ 39
 Mæfoca 99 39
 Et insula iuxta littus ipsum nomine
 Talca 95 43

Margianæ situs.

CAPVT X.

TABVLA VII. ASIAE.



MARGIANA termi-
 natur ab occasu Hyrcania, iux-
 ta expositum latus.

A septentrionibus pte Scythiæ,
 quæ est ab ostijs oxi amnis usq;
 ad particulam eius iuxta Ba-
 ctrianam, cuius situs gra. habet 103 44

A meridie parte Ariæ iuxta æqueditantē lineā,
 quæ est à termino, qui annotat iuxta Hyrcaniā
 atq; Parthiā, per Sariphos montes usq; finem.
 cuius situs habet gradus 99 39
 k

Hyrçani sine Cas-
 pium mare, mare
 Abacuc sine mare
 de Sala hodie uoci-
 tant, quem Ptole-
 meus lacum facit,
 Plinius Solinus
 Strabo et Priscia-
 nus sinum Oceani
 ad Boream esse tra-
 dunt: sed nos Pto-
 lemæo subscribitur.

Taxalen Plinius.
 Talgan Pompo-
 nius appellat.

Amxentis est
 adeo inslyte ut
 in ea uitem inue-
 niri afferat Stra-
 bo, cuius stipitem
 duorum hominum
 iuxta uine cōpicā-
 tur. racemum ues-
 tō duorum cubito-
 rum orbem imple-
 re, quod Alexander
 miratus ibi primū
 Alexandriā condi-
 dit.

Ab oriente uerò Baëtriana, iuxta montana, quæ præfatos fines coniungunt. Fluit autem per regionem fluius insignis Margus, Cuius fontes habent gradus 105 39
Eius uerò coniunctio cū Oxa flu. 102 1/2 41 1/2
Tenent autem regionem, quæ iuxta Oxum est Derbicæ. Qui autem sub ijs Masagetæ. Post quos Parni, & Dææ. Sub quibus eius deserta. Et qui magis orientales sunt eis Tapuri.

Tapuri Plinio & Solino, Arriano Tapuri.

Ciuitates autem ipsius sunt

Ariaca	103	43	3/4
Sena	102	42	1/2
Aratha	103	42	1/2
Argadina	101	42	1/2
Iasonium	103	41	1/2
Apud ipsum coniungitur fluuius Margo, alius fluius à Sariphis defluens montibus, cuius fontes			
Rhea	102	40	1/2
* Antiochia Margiana	109	40	1/2
Hæc inter duo principia Margi flu. sita est			
Guriane	104	40	1/2
* Nigæa	105	41	1/2

Alexandria primò, deinde Seleucia.

Nysea legendum, Straboni Nisæa.

Baëtrianæ situs.

CAPUT XI.

TABULA VII. ASIÆ.

BACTRIANA terminos habet ab occasu Margianâ, iuxta expositum latus. A septentrionibus & ortu solis Sogdianos, iuxta reliquam partem Oxi amnis

Mille in ea olim urbes rerum omnium, inquit Strabo fertilibus est, oleo dumtaxat excepto fertissimos mittit Camelos, Solinus.

A meridie post Ariam fine, qui iuxta Margianam est usq; ad finem, cuius situs habet gradus 111 39
Et Paropanifadis, secundum lineam inde productam æqualiter distantem, per cõuersionem Paropanisi montis, ad fontes usq; Oxi amnis, qui continent gradus 119 1/2 39
Baëtrianam autem percurrunt fluij Oxo se coniungentes Ochus, cuius fontes habent gradus 110 39
Et Dargamanis, cuius fontes habent gradus 116 1/2 36 3/4
Et Atarmes, cuius fontes 114 39
Et Dargoedes, cuius fontes 116 39
Hic quidem admiscetur Oxo anni iuxta situm habentem gradus 116 44
Reliqui uerò Artamis quidē, & Zariaspes imixti prius inuicē iuxta situm 113 40

Oxo admiscetur in gradibus 112 1/2 44
Dargomanis autem, & Ochus, & ipsi prius imixti simul, iuxta gradus 109 40 1/2
In Oxum exeunt in gradibus 109 44 1/2
Paropanisi uerò montis situs pars occidentalis finis 111 1/2 39 & 119 39
Baëtrianæ uerò septentrionalia, iuxta Oxum fluuium tenent Salateræ, & Zariaspæ. Horum à meridie sub Salateris + Chomari sunt. Sub quibus Comi. Postea Acinace. Postea Tambyzi. Sub Zariaspis uerò Thocari, magna gēs. Sub quibus Marycari, & Scornæ, & Varni, & etiam sub ijs sanadij. Sub Sanadijs autem Orsiti & Amarispi.

Comenor Plinio, Pomp. Nela Comenon appellat.

Ciuitates autem sunt Baëtrianæ

iuxta Oxum amnem			
* Charracharta	111	44	1/2
* ZariSPA	115	44	1/2
Choana	117	42	1/2
Suragana	117 1/2	40	1/2
Phratrua	119	39	1/2

Eandem cum Baëtra facit Plinius & Strabo.

Iuxta autem alios amnes

Alicodra	107	43	1/2
Chomara	106	42	1/2
Curandria	109	42	1/2
Cauaris	111	43	1/2
Astacana	112	42	1/2
* Ebusmiregia	108 1/2	41	1/2
Menapia	113	41	1/2
Eucratidia	115	42	1/2
* Baëtra regia	116	41	1/2
Estobara	109 1/2	39	1/2
* Maracada (Paracada Straboni)	112	39	1/2
Maracodra	115 1/2	39	1/2

est Comana.

Zariaspes prius est, Zariaspes Plinio & Straboni.

Sogdianorum situs.

CAPUT XII.

TABULA VII. ASIÆ.

SOGDIANI terminantur ab occasu ea particula Scythiæ, quæ est uersus Baëtrianâ, & Margianâ ad Oxum fluuium, per Oxios mōtes lineam usq; ad particulam laxarti fluuij, quæ gradus habet 111 49
A septentrionibus similiter parte Scythiæ, quæ inde est ad laxarti fluuij, usq; eius flexionis finē, cuius gradus sunt 120 48 1/2
Ab oriente uerò Sacis, iuxta flexionem inde laxarti, usq; eius fontes, quæ gradus habent 125 43 1/2
Et iuxta

Corasimorum situm Corasimorum regionem usq; ad mare Caspium prouidit Histories, eorum regis Corasime, qui ad nabium postea rediit in Tartarorum imperia concessit.

Et iuxta lineam ab ijs productam, usq; ad finem cuius situs habet gradus 125 38 1/2
 A meridie & etiam ab occasu Bactriana iuxta expositam Oxi partem, & montibus, qui proprie Caucasij appellantur, iuxta lineam iungentem præfatum finem, & Oxi fontes, qui gradus habent 119 1/2 39
 Protenduntur autem montes ferè inter duos fluuios, qui Sogdij dicuntur, quorum fines gradus habent 111 41 & 122 46 1/2
 Ab ijs defluunt fluuij, quorum pleriq; sunt ignobiles, intricè cõfluètes. Eorū unus lacū Oxianè facit, medium habet gradus 111 45
 Et alij duo ab ipsis eidem montanis, à quibus & Iaxartes feruntur. Vocantur autem montana hæc Comedorum, ex amnibus autem qui ipsi fluuiio admiscètur appellatur alter Demus, cuius fontes gradus habent 124 43
 Mixtio autem cum Iaxarte 123 47
 Alter uerò Bascatis dicitur, cuius fontes gradus habent 123 43
 Et cum Iaxarte cõmixtio 121 47 1/2
 Tenent autem regionem iuxta Oxios montes Pasicæ, quæ uerò ad partè septentrionalè Iaxartifunt, tenent latij, & Tachori Sub quibus Augali. Postèa iuxta montes Sogdios Oxidrançæ, & Dribacæ, & Candari. Sub montibus autè Mardieni. Et iuxta Oxū oxiani, & Chorasmii, his uerò orientiora habent Drepsiani, ambo fluuios coniungentes. Postèa ijs orientiores Aniefes iuxta Iaxartè quidè. Cirrodees autem iuxta Oxum, & inter Caucasum montè & Imaum est regio nomine Vandabanda.

Montanæ autem ciuitates Sogdianorum sunt iuxta Iaxartum

Cyrescheta	122	43 3/4
Iuxta Oxum autem		
* Oxiana	117 1/2	44 3/4
* Maruca	117 1/4	43 1/2
Oholbesina	120 3/4	43 1/4
Inter hæc autem & superiores partes flu.		
Tribacra	112 1/4	45 1/2
Alexandria Oxiana	113	44 3/4
Indicomordana	115	44 3/4
* Drepsa Metropolis	120	45
* Alexandria ultima	122	44

Sacaram situs.

CAPVT XIII.

TABVLA VII. ASIAE.



ACÆ terminantur ab occasu, Sogdianis iuxta expositū orientale ipsorum latus. A septentrionibus Scythia, iuxta æquedistantem lineam, quæ à cõuersione Iasarti amnis educit, usq; finè, cuius situs habet gradus 130 49
 Ab oriente uerò similiter Scythia, iuxta lineas inde productas per reliquū montis, qui Ascatacas dicitur, usq; receptaculū eorum, qui ad Seras negocij causa, pificuntur, penes Imaum montem, cuius gradus sunt 140 43
 Et per montè Imaū ad septentriones uergit, usq; finè, qui gradus habet 145 31
 A meridie autè ipso Imao monte, iuxta lineam expositos coniungentem. Sacarum regio Nomadum est. Ciuitates autem non habent. Nomora autem & speluncas habitant. Inter Sacas est etiam dicta regio Comedorum montana, Cuius ascensus à Sogdianis gradus habet 125 43
 Quæ autem iuxta uallem Comedorum sunt gradus habent 130 39
 Et turris quæ lapidea dicitur gradus habet 135 43
 Appellantur autem ij, qui iuxta Iaxartum sunt Caratæ & Comari. Qui uerò supra totam montanā sunt regionè Comedæ, Qui uerò iuxta Ascatacā Massageræ. Qui uerò interior cent Gyrnei Scythæ, & Toornæ. Sub quibus iuxta Imaum montem Byltæ.

Scythiæ intra Imaum

MONTEM

Situs.

CAPVT XIII.

TABVLA VII. ASIAE.



CYTHIA intra Imaum montem terminatur ab occasu Sarmatia Asiatica, secundum latus expositum. A septentrionibus terra incognita. Ab oriente uerò Imao monte ad septentrionem uergente, secundum meridianam ferè lineam, quæ à prædicto est receptaculo, usq; ad terram incognitam. A meridie, ac etiam oriente, Sacis quidem & Sogdiana, & Margiana, iuxta ipsorum expositas lineas, usq; ad ostia Oxi amnis in Hircanum mare exeuntis, ac inde etiam parte Hircani maris, ad Rha usq; amnem, secundum talè descriptionem.

Nomades dicitur, qui soliti uicinas des prædare, à Persis postea sunt funditus deleti.

Imaus, decolorum lingua niuosus dicitur. Plin. lib. 4.

Scythas omnes, Plinio & Herodoto testibus, Persæ uocant Sacas. Regnum Chitay magni Chè Tartarorum hæc Scythiæ cõprehendit, cuius ciuitas Gambaleschæ à Nicolao Veneto duodeciginta milia passuum circuitus habere fertur, Sabellicus Cathaii pontem inter Gædrofiam & Indam.

Apud Cora. sic ut Regia.

Secundum Plinio & Strabonem.

Post Rhiflu. ostia, quæ continet gradus
 87 $\frac{1}{2}$ 48 $\frac{1}{2}$ $\frac{1}{4}$
 Conuersio uerò ipsius, in qua & Sarmatiæ &
 Scythiæ est limes 85 54
 Rhemi flu. ostia 91 48 $\frac{1}{4}$
 Daicis flu. ostia 94 48 $\frac{1}{4}$
 Iaxarti flu. ostia. 97 48
 Iasti flu. ostia 100 47 $\frac{1}{2}$
 Polytimei flu. ostia 103 45 $\frac{1}{2}$
 * Aspabota ciuitas 102 44
 Post quæ Oxiflu. ostia 100 43
 Montes uerò Scythiæ intra Imaum montem
 insignes sunt, magis orientales, & qui appel-
 lantur Alani, quorum fines habent gradus
 105 59 & 118 59 $\frac{1}{2}$
 Et qui appellantur Rhymmici, quorum fines
 habent gradus 90 54 & 99 57 $\frac{1}{2}$
 A quibus defluunt Rhymmus, & alij quidam,
 in Rha fluuium, Daici amnis se commiscentes.
 Et Oroffus mons, cuius fines partes habent
 97 53 & 100 52 $\frac{1}{2}$
 Ab hoc autem defluit Daix amnis & alij qui-
 dam admiscentes se Iaxarti fluuiio. Et montes
 qui Aspisia dicuntur, quorum fines gradus ha-
 bent 111 55 $\frac{1}{2}$ & 117 52 $\frac{1}{2}$
 Et ab ijs quidam defluunt, ad Iaxartum fluuium.
 Et qui dicuntur Tapuri montes, quorum fines
 habent gradus 120 56 & 125 49
 A quibus iterum ad Iaxartum quidam amnes
 excurrunt. Apud hos autem in imo fluuiatilis
 regionis montes sunt Syebi, quorum fines gra-
 dus habent 121 58 & 132 62
 Et qui uocantur Anarci montes, quorum
 fines 130 56 & 137 50
 Post quos est flexio montis Imai ad septen-
 triones uergens. Colunt autem hanc Scythiam
 omnem uersus Septentriones, ad terram ferè
 incognitam, qui communi uocabulo Alani
 Scythiæ nominantur, & Suobeni, & Alanoisi.
 Partem autem quæ sub ijs est, tenent Sæiani,
 & Massæi, & Syebi. Et iuxta Imaum montem
 Tectofaces. Iuxta autem orientales Rha
 fluuii fontes Rhobosci. Sub quibus Asmani.
 Postea Paniardi. Sub quibus iam apud flu-
 uium est * Canodipsas regio. Et sub ipsa * Co-
 raxi. Post Orgasi. Post quos ad mare usq; Ery-
 mi, ex quibus regionem uersus ortum tenent
 Asiotæ. Postea Aorsi, post quos Iaxartæ, gēs
 magna, penes eiusdem nominis fluuium, usq;
 ad flexionem ad Tapuros montes. Iterum sub
 Sæianis Mollogeni. Sub quibus usq; ad Rym-
 micos montes sunt Samnitæ, sub Massæis aut
 & Alanis montibus Zaratæ, & Safones, &
 magis orientales sunt Rhymmicis montibus
 Tybiacæ. Post quos sub Zaratis Tabieni
 & Iaste, & Machetegi iuxta montem, sub qui

Silym scythæ uocant, flu. & Solimo

*Casatum. Cytracha, in pos-
 rium Armenorum
 Medorum ex Per-
 sari, sub Tartariis
 est. Paulus Iouius.*

bus Norosbes, & Norossi & sub ijs Cachagæ
 Scythiæ iuxta Iaxartas. Sunt Aspasiis monti-
 bus magis occidentales Aspasiis Scythiæ. Orien-
 taliores autem Galaetophagi. Similiter autem
 & Tapuris montibus & Syebis Scythiis orienti-
 taliores sunt Tapuræi. Anaræis uerò monti-
 bus & Ascotanæ monti subiacent eiusdem no-
 minis Scythiæ. Anaræi quidem sub Alanorhis
 Ascotanæ autem orientales sunt Tapuris
 montibus, & usq; montem Imaum colunt. In-
 ter autem Oxios montes, & secūtionem, quæ
 apud ostia est Iaxarti, & littorea, q̄ iacent inter
 duos amnes, tenet Ariacæ iuxta Iaxartæ. Sub
 ijs autē Namaltæ. Postea Sagaraucæ, & iuxta
 Oxum fluuium Rhibij. In quibus est ciuitas
 * Dauaba 104 45

Scythiæ extra Imaum

MONTEM SITVS.

CAPVT XV.

TABVLA VIII. ASIAE.

XTRA montem Imaum



Scythia, definitur ab occasu Scy-
 thia interiori, & Sacis, iuxta totam
 montium diuersionem ad
 arcios.

A septentrionibus terra inco-
 gnita

Ab oriente Serica, secūdam lineam rectam, cuius
 fines gradus habent 150 63 & 160 35

A meridie uerò parte Indiæ, quæ extra Gan-
 gem est fluuium, iuxta lineam æquedistantem, ex-
 positos fines iungentem, lacet autē in hac parte
 occidentalis Auzaciorum montium pars.

cuius fines 149 49 & 165 55

Et pars montium, qui Cassiorum appellantur,
 ad occasum uergentes. Horum fines gradus ha-
 bent 152 41 & 162 44

Et Emodorum similiter pars occidentalis, cuius
 finis habet gradus 153 36 & 165 36

Et iuxta Auzacios fons est Oecharidi fluuii
 cuius gradus partes habet 153 51

Tenant autem Scythiam hanc à septentrione
 Abij Scythiæ. Et quæ sub ijs est Hippophagi
 Scythiæ. Post quos Auzacitis extenditur re-
 gio. Et sub hac etiam iuxta præfatum recepta-
 culum regio Casia. Sub qua Chata Scythiæ.
 Postea Achassa regio. Et sub hac iuxta Emodos
 montes Chauranæi Scythiæ.

Ciuitates autem in hac parte sunt

* Auzacia	144	49
* Issedon Scythica	150	48
Chaurana	150	37 $\frac{1}{4}$
Soeta	145	35 $\frac{1}{4}$
		Sericæ

*Semeranda uel
 Tartarorū hinc
 nobilissima, prin-
 ceptus cuius Zang-
 thai, Jesse, Saka
 uio.*

*Terra Hōgal
 que Tartaria
 pars hodie dicitur.
 Vtraq; autem in
 India super
 riu nomine hinc
 continetur.*

Sericae situs.

CAPUT XVI.

TABVLA VIII. ASIAE.

SERICA terminatur ab occasu Scythia, quae extra Imaum montem est, iuxta lineam expositam.

A septentrionibus terra incognita, iuxta parallelum insulae Thyles. Similiter & ab oriente terra incognita, iuxta meridionalem lineam, cuius fines habent gradus 180 6; & 180 35

A meridie reliqua parte Indiae extra Gangem, per eandem paralleli lineam usque finem, cuius situs habet gradus 173 35

Præterea Sinis per lineam hinc productam usque finem expositum terrae incognitae.

Montes autem cingunt Seras, qui Annibae appellantur, quorum fines gradus habent 153 60 & 171 36

Et Auzaciorum partem orientalem, cuius fines habent gradus 163 34

Et Casiorum orientalem partem, cuius fines 162 44 & 171 40

Et Asmiraei montes, quorum extrema gradus habent 167 47 1/2 & 174 47 1/2

Et Tagurus mons, cuius medium gradus habet 170 43

Et Emodorum etiam, & eorum qui Serici dicuntur pars orientalis, cuius fines gradus habent 163 36

Et qui uocatur Ottorocoras mons, cuius fines gradus habent 169 36 & 176 39

Sericae autem regionis maximam partem duo percurrunt flumines

Oechardes amnis, cuius fons iuxta Auzacios expositus est, Qui uero iuxta Asmiraeos montes fons est, gradus habet 174 47 1/2

Diuertigium uero, quod ad Casios quasi montes est gradus habet 160 49 1/2

Fons autem qui in his est 161 44 1/4

Præterea fluuius, qui Bautifus dicitur, cuius fons iuxta Casios montes gradus habet 160 43

Qui uero est ad Ottorocora 176 39

Diuertigium uero ad Emodos montes 160 39

Fons uero in his 160 37

Quae igitur maxime septentrionalia sunt Sericae, colit gens Anthropophagorum, sub quibus sunt Annibi gens, quae eiusdem nominis montibus superiacet. Inter hos uero & Auzacios sunt Sziges

ges, sub quibus Danae. Post Pialae usque Oechardum fluuium, & sub hoc eodem nomine Oechardae. Inter orientales Annibis sunt Garinaei, & Rhabanai. Sub his Asmyraea est regio, supra eiusdem nominis montes. Sub his autem usque ad montes Casios, sunt Issedones, magna gens. Et ipsis orientales Throani. Postea sub his quidem Ithaguri, ab orientali parte eiusdem nominis montis. Sub Issedonibus uero Aspacaræ. Et sub his etiam Batae, & maxime australes, iuxta Emodos montes, & Sericos Ottorocoræ.

Ciuitates autem nominantur in Serica haec

Damna	156	41
Piada	160	49
Asmiræa	170	48
Throana	174 1/2	47
* Issedon Serica	162	45
Aspacæa	162 1/2	41
* Drosache	167 3/4	42
Palliana	162 1/2	41
Thogara	171 1/2	39
Abragana	163 1/2	39
Daxata	174	39
Orosana	162	37
* Ottorocora	165	37
Solana	169	37
* Sera Metropolis	177 1/4	38

Attacoros Plinius Martianus & Solinus appellat, qui huius mira acris clementia & longissimum aequum.

Esse donum urbem inter gentes maximam tradit Ptolemaeus.

Ariae situs.

CAPUT XVII.

TABVLA IX. ASIAE.

ARIA terminatur a septentrionibus, Margiana & parte Bactriana, iuxta exposita ipsarum meridionalia latera.

Ab occasu Parthia, & Carmania deserta, iuxta lineas ipsarum orientales diffinitas

A meridie Drangiane, secundum lineam, quae incipit a praefato fine iuxta Carmaniam, & ad Arctos conuersa per montem Bagoum flexum ad orientem usque finem, cuius gradus 111 34

Situs autem curuationis montis gradus habet 105 32

Ab oriente Paropanifadis, iuxta meridionalem lineam, iungentem fines expositos, per occidentales partes Paropanisi. Est autem Paropanisi situs iuxta signa tria.

Quod australe	111	36
Quod septentrionale est	111 1/2	39
Quod maxime orientale	119 1/2	39

Fluit autem per regionem fluuius insignis Aria,

Turquesien regnum Haytonis & Marcus Venetus appellant, regia horum ciuitas Ocerra.

Cordis regio & ciuitas metropolis in Magna Chana, huius nomini qui feruntur in cordis partem in apud Throani est copia, & alia promontorium ad extrema parte inter orientem & septentrionem mouent.

Cordis & Pflis huius duo nomina uocat Plinius, quibus tertium dicitur Lanos.

Cuius fontes qui in Paropanifadis quidem sunt continent

Quæ aut apud Sariphos 103 38 $\frac{1}{2}$
 Pars autē iuxta lacū ab ipso factū, quæ & ipsa Aria uocatur 108 $\frac{1}{2}$ 36

In Aria, quæ septentrionalia sunt, tenent Nisæi, & Astauceni. Quæ autem iuxta Parthiā, & Carmaniam desertam Masdorani. Quæ uerò iuxta Drangianam Sirotæ. Quæ autem iuxta Paropanifadas Parauti. Sub quibus Obares. Quæ autem interiacent, tenent Drachamæ. Sub quibus Etymandri. Postea Borgi. Sub quibus regio Scorpiofera

Ciuitates autē & oppida in aria sunt hæc

Distia	102 $\frac{1}{2}$	38 $\frac{1}{4}$
Namaris	105 $\frac{1}{2}$	38 $\frac{1}{2}$
Taua	109	38 $\frac{1}{2}$ $\frac{1}{4}$
Augara	102	38
* Bitaxa	103 $\frac{1}{2}$	38 $\frac{1}{6}$
Sarmagana	105 $\frac{1}{2}$	38 $\frac{1}{6}$
Siphare	107 $\frac{1}{2}$	38 $\frac{1}{6}$
Rhaugara	109 $\frac{1}{2}$	38 $\frac{1}{6}$
Zamuchana	102	37 $\frac{1}{2}$ $\frac{1}{4}$
Ambrodax	103 $\frac{1}{2}$	37 $\frac{1}{2}$ $\frac{1}{4}$
Bogadia	104 $\frac{1}{2}$	37 $\frac{1}{2}$
Varpna	105 $\frac{1}{2}$	37 $\frac{1}{2}$
Dogana	110 $\frac{1}{2}$	37 $\frac{1}{2}$
Phorana	110	37 $\frac{1}{2}$
Chatrische	103	36 $\frac{1}{3}$
Chaurina	104 $\frac{1}{2}$	36 $\frac{1}{3}$
Orthiana	105 $\frac{1}{2}$	36 $\frac{1}{3}$
Tauciana	106 $\frac{1}{2}$	36
Astauda	107 $\frac{1}{2}$	36
Articaudna	109 $\frac{1}{2}$	36 $\frac{1}{6}$
* Alexandria in Aria	110	36
Karbasana	103 $\frac{1}{2}$	35 $\frac{1}{2}$ $\frac{1}{4}$
Capotana	104 $\frac{1}{2}$	35 $\frac{1}{2}$
* Aria ciuitas	105	35
Calce	107 $\frac{1}{2}$	35 $\frac{1}{2}$ $\frac{1}{4}$
Sotira	108 $\frac{1}{2}$	35 $\frac{1}{2}$ $\frac{1}{4}$
Arcitane	109 $\frac{1}{2}$	35 $\frac{1}{2}$ $\frac{1}{4}$
Nisibis	111	35 $\frac{1}{2}$ $\frac{1}{4}$
Paracanece	105	34 $\frac{1}{2}$ $\frac{1}{4}$
Sariga	106 $\frac{1}{2}$	34 $\frac{1}{2}$ $\frac{1}{4}$
Darcama	111	34 $\frac{1}{2}$ $\frac{1}{4}$
Cotaca	107 $\frac{1}{2}$	33 $\frac{1}{2}$ $\frac{1}{4}$
Tribalina	106 $\frac{1}{2}$	33 $\frac{1}{2}$ $\frac{1}{4}$
Astafana	105	33
Zimyra	102 $\frac{1}{2}$	33 $\frac{1}{4}$

Paropanifadum situs.

CAPVT XVIII.

TABVLA IX. ASIAE.



AROPANISAD A terminatur ab occasu Aria iuxta prædictum latus

A septentrionibus exposita parte Bactrianae

Ab oriente parte Indæ iuxta emissam meridionalem lineam à fontibus Oxifluuij per Caucasios montes usq; finem, cuius gradus sunt 119 32 $\frac{1}{2}$

A meridie uerò Arachosia iuxta lineam, quæ per montes Paruetos fines iungit expositos. Erumpit autem ex regione & Gardamanis amnis, qui ad Bactrianam labitur, cuius situs est 116 $\frac{1}{2}$ 36 $\frac{1}{2}$

Fontiū aut dictus est. Et qui ad Coa cōmiscet, cuius fontes habent gradus 115 34 $\frac{1}{2}$

Septentrionalia regionis tenet Bolitæ. Occidentalia Aristophyli. Orientalia uerò Ambantæ.

Meridionalia Parsietæ, & Parsij.

Ciuitates & uicus sunt in Paropanifadis

Parsiana	118 $\frac{1}{2}$	38 $\frac{1}{2}$ $\frac{1}{4}$
Barzaura	114	37 $\frac{1}{2}$ $\frac{1}{4}$
Artoarta	116 $\frac{1}{2}$	37 $\frac{1}{2}$ $\frac{1}{4}$
Baborana	118	37 $\frac{1}{2}$ $\frac{1}{4}$
Catifa	118 $\frac{1}{2}$	37 $\frac{1}{2}$ $\frac{1}{4}$
Niphandra	119	37 $\frac{1}{2}$ $\frac{1}{4}$
Drastoca	116	37 $\frac{1}{2}$ $\frac{1}{4}$
Gauzaca	118 $\frac{1}{2}$	36 $\frac{1}{2}$ $\frac{1}{4}$
* Naulibis	117	37 $\frac{1}{2}$
Parsia	113 $\frac{1}{2}$	35 $\frac{1}{2}$
Locharna	118	34 $\frac{1}{2}$
Daroacana	118 $\frac{1}{2}$ $\frac{1}{4}$	34 $\frac{1}{2}$ $\frac{1}{4}$
* Carura quæ & Ortospa	118	35 $\frac{1}{2}$
Tarbacana	114 $\frac{1}{2}$	33 $\frac{1}{2}$ $\frac{1}{4}$
Bagarda	116 $\frac{1}{2}$	33 $\frac{1}{2}$ $\frac{1}{4}$
Arguda	118 $\frac{1}{2}$ $\frac{1}{4}$	33 $\frac{1}{2}$ $\frac{1}{4}$

Drangianæ situs.

CAPVT XIX.

TABVLA IX. ASIAE.



RANGIANA terminatur ab occasu & septentrionibus Aria, iuxta expositam lineam per Bagoum montem excurrentem

Ab oriente Arachosia, iuxta meridionalem lineam, quæ est à fine ad Arios & Paropanifadas emissâ, usq; ad finem, cuius fines habent gradus 111 $\frac{1}{2}$ 28

A meridie parte Gedrosiæ, iuxta lineam coniungentem expositos fines, per montes Bactios. Interfluit autem regionem fluiuius, qui ab Arabio

Sic dista à mltis Pa
 ropaufo, en à se
 pte rone in mndi
 te. Torquijen's
 Tartarorū regi
 pari, præter ali
 omnia profpna

Artacana Strab.

Arabio diuertitur, cuius fontes gradus habent 109 32 $\frac{1}{2}$
Tenent ante ea, quæ sunt ad Ariam Darandæ, quæ uerò uersus Arachosiam sunt Batrij. Pars autè quæ interiacet Tatacene appellatur. Ciuitates autè & oppida Drangianæ esse hæc dicuntur

* Prophthasia	110	32
Rhuda	106	31
Inna	109	31
Aricada	110	31
Asta	107	30
Xarxiare	106	29
Nostaua	108	29
Pharazana	110	30
Bigis	111	29
* Ariaspe	108	28
Arana	111	28

Arachosia fitus.

CAPUT XX.
TABVLA IX. ASIAE.



ARACHOSIA terminatur ab occasu Drangiana.

A septentrionibus regione Paropanifadum iuxta exposita ipsorum latera.

Ab oriente parte Indiae iuxta lineam meridionalem emissam à limite Paropanifadum usq; finem, cuius gradus sunt 119 28

A meridie uerò reliqua parte Gedrosia iuxta lineam expositos fines iungentem per mōtem Bætium Irrumpit autem in regionem fluuius ab Indo diuersus, cuius fontes gradus habent 114 32 $\frac{1}{2}$

Diuertigium autem 112 $\frac{1}{2}$ 27 $\frac{1}{2}$
Pars uerò iuxta lacum, qui ab eo fit fons Arachotos appellatus 115 29 $\frac{2}{3}$

Vocantur autem qui septentrionalia regionis tenent + Pargyetae. Qui uerò sub ipsis sunt Sydri. Post quos Ropluta & Eoritæ.

Ciuitates autem & uicus Arachosia sunt

Axola	114	$\frac{1}{4}$	32	$\frac{1}{4}$
Phoclis	118	$\frac{1}{4}$	32	$\frac{2}{3}$
Aricaca	113		31	$\frac{1}{3}$
* Alexandria	114		31	
Rhizana	115		31	$\frac{1}{6}$
Arbaca	118		31	$\frac{1}{3}$
Sigara	113	$\frac{1}{4}$	30	
Choaspa	115	$\frac{1}{4}$	30	$\frac{1}{6}$
* Arachotus	118		30	$\frac{1}{3}$

Aliace	112	$\frac{1}{2}$	29	$\frac{1}{3}$
Gammace	116	$\frac{1}{2}$	29	$\frac{1}{3}$
Maliana	118		29	$\frac{1}{3}$
Damma	113		28	$\frac{1}{3}$

Gedrosia fitus.

CAPUT XXI.
TABVLA IX. ASIAE.



GEDROSIA terminatur ab occasu Carmina, iuxta expositam lineam meridiæ uersus usq; ad mare.

A septentrionibus uerò Drangiana, & Arachosia, iuxta annotatas ipsarum meridionales lineas.

Ab oriente parte Indiae, iuxta Indum amnē, per emissam lineam à limite Arachosia usq; terminum, q mare attingit, cuius gradus sunt 109 20

A meridie parte Indici pelagi, cuius descriptio hæc est. Post finem, qui apud Carmaniam est

Arabij flu. ostia 105 20 $\frac{1}{2}$

Fontes fluuij 110 27 $\frac{1}{2}$

Diuertigium eius ad Drangianam ingrediens 107 $\frac{2}{3}$ 25

Rhagiana ciuitas 106 20

Mulierum portus 107 20 $\frac{1}{4}$

Coeamba 108 20

Rizana 108 $\frac{2}{3}$ 20 $\frac{1}{4}$

Post quam prædictus finis, qui mare attingit 109 20

Protenduntur autem montes per mediam Gedrosiam, qui appellantur Arbiti, quorum

fines 107 22 & 113 26 $\frac{1}{2}$

A quibus Indo admiscuntur profluentes quidam, quorum unius fons 111 25 $\frac{1}{2}$

Et similiter à Bætijs montibus per Gedrosiam labuntur amnes

Regionem uerò quæ penes mare est tenet + Arbitorum uicus, quæ iuxta Carmaniam Parfire,

quæ iuxta Arachosiam Musarnæi. Mediū autè regionis omne uocatur Paradene, & quæ sub ipsa est Parisene. Post quam quæ apud Indum sunt, tenent Rhamnae.

Ciuitates autem & uicus Gedrosia sunt

* Cuni	110		27	
Badara	113		27	
* Musarna	115		27	$\frac{1}{2}$
Cottobara	118		27	$\frac{1}{2}$
Socsta	118	$\frac{1}{2}$	27	$\frac{1}{2}$ $\frac{1}{4}$
Oscana	115		26	
* Paris Metropolis	106	$\frac{1}{2}$	23	$\frac{1}{2}$
Omiza	110		23	$\frac{1}{2}$
* Arbis ciuitas	105	$\frac{1}{3}$	23	$\frac{1}{2}$

plidum Plinius Conphen alijs dictum tradit.

Tarse regnū Hai thono & Sabellico, & sunt hodie populi Christiani.

Arbis flu. Strabo.

Cambaia hodie siue Gambata, regni caput. Cadamustus cap. 71. Joseph. indus ca. 401. & 141.

Orbitas appellant Diodorus & alij.

Arachosia diuertitur ab Indo per ora Carmaniam, & Gedrosiae pars insularum.

Arabis prius, hodie Euergetat, & hodie diuersi sunt, sicut et Indus, sicut.

Arabis forum op.

Insulæ adiacent Gedrosiæ		
Asthaæa	105	18
Codane	107 1/2	17

CLAVDII PTO,
lenæi Geographiæ enarra-
tionis,

Sextus Liber finit.

SEPTIMVS
LIBER HÆC
habet

Expositionem ultimarum partium maioris
Asiæ secundum subiectas prouincias ac p̄turas
Indiæ intra Gangem fluuium
Indiæ extra Gangem fluuium
Sinarum terræ
Taprobanes insulæ, & quæ circa illam sunt
Descriptionem summariam Tabulæ orbis
Armillaaris sphaeræ, cum habitabili terra descri-
ptionem
Descriptio extensionis

Indiæ intra Gangem
SITVS.

CAPVT I.

TABVLA X. ASIAE.

Indiæ inferioris no-
mie hæc est sequē.
cōiunctiōnā super-
rior indiæ scythiæ
ut dixi continet
Gangis flu. altitudo
dne nusquam nu-
nore positus 20.
latitudine aut 10
nullū passū uli
minima est, ubi au-
tem maxime patet
studiorum centum
amplitudinē habet
testes Curtius, Sira-
bo, Plin. Pom. Me-
la & ceteri.
† Emodes est po-
tius Diodoro.



VÆ intra
Gangem est In-
dia, definit ab
occasu regione
Paropanifadū,
& arochasia, &
Gedrosia, iux-
talatera iparū
orientalia iam
exposita.

A septentrioni
bus autē † Imao monte, iuxta superiacentes si-
bi Sogdianos & Sacas
Ab oriente uerò Gange fluuiio
A meridie ac etiam occasu, parte Indici pelagi.
Cuius traditio descriptionem habet talem
In Sinu appellato Canticolpico
Syrastrenes
Canthinaustathmus statio 109 1/2 1/4 20
Occidentale ostium Indi flu. quod

Sagappa dicitur	110 1/2	19
Qd' deide ē & appellat̄ Sinthū	110 1/2	19
Tertiū qd' aureū appellat̄	111 1/2	19
Quartū qd' Cariphi uocat̄	111 1/2	19
Quintū qd' Sapara uocat̄	112 1/2	20
Sextū qd' Sabalacssa dicit̄	113	20
Septimū Lonbare dicit̄	113 1/2	20
Bardaxema ciuitas	113 3/4	20
Syratra uicus	114	19
Monoglossum emporiū	114 1/2	18

Laryces

Mophidis flu. ostia	114	18
Pacidare oppidum	113 1/2 1/4	17
Namadiflu. ostia	112	17
Mareū promont.	111	17

In sinu Barigazeno

+ Camanes	112	17
Nufaripa	112 1/2 1/4	16 1/2
Pulipula	112 1/2	16

Ariaces Sadanorum

Suppara	112 1/2	15 1/2
Gaoris flu. ostia	112 1/4	15 1/2
Dunga	111 1/2 1/4	15
Bindæ flu. ostia	110 1/2 1/4	15
* Simylla emporiū & pmōt.	110	14 1/2 1/4
Baleptana	111 1/2 1/4	14 1/2
Hippocura	111 1/2 1/4	14 1/4

Virorum Pyratarum

Mandagora	113	14 1/2
Byzantium	113 1/2	14 1/2
Cherfonclis	114 1/2 1/4	14 1/2
Nanagunæ flu. ostia	114 1/2	13 1/2
Armagara	115	14 1/2
* Nitra emporiū	115 1/2	14 1/2

Limyricæ

Tyndis ciuitas	116	14 1/2
Bramagara	116 1/2 1/4	14 1/2
Calecariae extrema	116 1/2	14 1/2
* Muziris emporiū	117	14 1/2
Pseudostomi flu. ostia	117 1/2	14 1/2
Podoperura	117 1/2	14 1/2
Semne	118	14 1/2
Cereura	118 1/2	14 1/2
Bacare	119	14 1/2
Baris flu. ostia	120	14 1/2

Aiorum

Melcynda	120 1/2	14 1/2
* Elancorū emporium	120 1/2	14 1/2
Cottiara Metropolis	120	14 1/2
Bamala	121 1/2	14 1/2
Cōmaria extrema	121 1/2 1/4	13 1/2

In sinu Colchico, in quo Colymbelis Senici
Carcorum

Sosicure	122	14 1/2
# Colchi emporium	123	15 1/2
Solenis flu. ostia	124	14 1/2

In sinu

Cambala
pars ab aliis
ostiarocentibus
dicitur.

+ Calicut, emporium
aromaticis
tius orbis, fortissimè
sensibus frequen-
tatam.

Timula ab aliis
dicitur, supra li-
t. cap. 16.

Colchidum, seu
Chuchina, regio
uitas, cuius rex
fisciarum est
aut.

In sinu Agarico

Pandionis regionis in sinu Agarico

Cory p.mōt. quod & Calligicū	125 $\frac{1}{2}$	13	$\frac{1}{2}$
Argari ciuitas	124 $\frac{1}{4}$	14	$\frac{1}{2}$
* Salur emporium	125 $\frac{1}{2}$	15	$\frac{1}{2}$

Batorum

Nigamma Metropolis	126	16	
Thelchir	127	16	$\frac{1}{2}$
* Curula ciuitas	128	16	

In ea quæ proprie dicitur Paralia siue littoralis Soringorum

* Chaberis ciuitas	128 $\frac{1}{2}$	15	$\frac{1}{2}$
Chaberis flu. ostia	129	15	$\frac{1}{2}$
* Sobura emporium	130	14	$\frac{1}{2}$

Aruarnorum

Poduca Emporium	130 $\frac{1}{4}$	14	$\frac{1}{4}$
Melange Emporium	131	14	$\frac{1}{2}$
Tynæ flu. ostia	131 $\frac{1}{2}$	12	$\frac{1}{4}$
Cortis	132 $\frac{1}{2}$	12	$\frac{1}{2}$
Maliarpha emporium	133 $\frac{1}{2}$	12	

Mesoliae

Mæfoli flu. ostia	134	11	$\frac{1}{2}$
* Cōtacossyla emporium	134 $\frac{1}{2}$	11	
Coddura	135	11	$\frac{1}{2}$
* Aloigne Emporium	135 $\frac{1}{2}$	11	$\frac{1}{2}$
Et locus unde soluunt, qui in Chrysam nauigant	136 $\frac{1}{2}$	11	

In sinu Gangerico

+ Palura ciuitas	136 $\frac{1}{2}$	11	$\frac{1}{2}$
Nanigana	136 $\frac{1}{2}$	12	$\frac{1}{2}$
Caticardama	136 $\frac{1}{2}$	12	$\frac{1}{2}$
Canagara	136 $\frac{1}{2}$	13	$\frac{1}{2}$
Mandæ flu. ostia	137	14	$\frac{1}{2}$
Corobara	137 $\frac{1}{4}$	14	$\frac{1}{2}$
Sippara	137 $\frac{1}{2}$	15	$\frac{1}{2}$
Tyndis flu. ostia	138 $\frac{1}{2}$	16	$\frac{1}{2}$
Mapura	139	16	$\frac{1}{2}$
Minnagara	140	17	$\frac{1}{4}$
Dofaronis flu. ostia	141	17	$\frac{1}{2}$
Cocala	142	18	
Adamantis flu. ostia	142 $\frac{1}{2}$	18	$\frac{1}{2}$
Cofamba	143 $\frac{1}{2}$	18	$\frac{1}{4}$
Gangis flu. ostiū maxime occidentale, quod Cambysum dicitur	144 $\frac{1}{2}$	18	$\frac{1}{4}$
* Palura ciuitas	145	18	$\frac{1}{2}$
Secūdu ostiū, quod dicit magnū	145 $\frac{1}{2}$	18	$\frac{1}{2}$
Tertiū quod dicit Cāberychū	146 $\frac{1}{2}$	18	$\frac{1}{2}$
Tilogrammū ciuitas	147	18	$\frac{1}{2}$
Quartū, quod dicit Pseudostomū	147 $\frac{1}{2}$	18	$\frac{1}{2}$
Quintū quod dicit Anthiboli	148 $\frac{1}{2}$	18	$\frac{1}{4}$
Montes autem insignes in exposita sunt parte Indiae			
Apocopi montes, quæ deorū pœnæ appellantur			
Quorū fines gra. habet	116 23 & 124 26		
Et Sardonix mons, in quo eiusdem nominis lapis est, cuius medium	117 $\frac{1}{2}$	21	

Et Vindus mons, cuius fines gradus habent

127 27 & 135 27

Et Bettigo mons, cuius fines gradus habent

123 21 & 130 20

Et Adifathrus mons, cuius medium habet gradus

132 23

Et Vxentus mons, cuius fines habent gradus

136 22 & 143 24

Et Orudij mōtes, quorū fines 138 18 & 133 16

Ordo autem fluuiorum in Indum excursionium à monte Imao sic se habet

Coæ flu. fontes	120	37
Suafti flu. fontes	122 $\frac{1}{2}$	36
Indi flu. fons	125	37
Bidaspi flu. fontes	127 $\frac{1}{2}$	35
Sandabalis flu. fontes	129	36
Adris flu. fontes	130 $\frac{1}{2}$	37
Bibasis flu. fontes	131	35
Zarardi flu. fontes	132	36
Diuertigiū Coe ad Paropanifadas	121 $\frac{1}{2}$	33
Cōmixtio Coe & Suafti flu.	122 $\frac{1}{2}$	31
Cōmixtio Coe & Indi	124 $\frac{1}{2}$	31
Cōmixtio Bidaspi & Sandabalis	126 $\frac{1}{2}$	32
Cōmixtio Bidaspi & Adris	126 $\frac{1}{2}$	31
Cōmixtio Zaradri & Bibasis	130	34
Cōmixtio Bidaspi & Zaradri	126	30
Cōmixtio Zaradri & Indi	124	30
Diuertigiū Indi ad Vindium montem	122	29
Fons diuertigij	127	27
Diuertigiū Indi in Aracosia	122 $\frac{1}{2}$	27
Diuertigiū Indi ad Arbetos montes	117	25
Fons diuertigij	111	25
Diuertigiū Indi ad os Sagapa	113 $\frac{1}{2}$	23
A Sagapa ad Sinthum	111	21
Diuertigiū Indi ad aureū os	112 $\frac{1}{2}$	22
A Sapara ad Gariphum	113 $\frac{1}{2}$	22
A Garipha uerò ad os Sabalassa	113	21
Diuertigiū à Garipho fluuio ad Lonibarsos	113 $\frac{1}{2}$	21

Ordo fluuiorum, qui in Gangem exeunt sic se habet

Diamunæ flu. fontes	134 $\frac{1}{2}$	36
Gangis flu. fontes	136	37
Sarabi flu. fontes	140	36
Cōmixtio Diamunæ & Gāgis	136	34
Cōmixtio Sarabi & Gāgis	136 $\frac{1}{2}$	32
Diuertigiū à Gange ad Vindum montem		
Soe flu.	136 $\frac{1}{2}$	31
Fontes fluuij	131	28
Diuertigiū Gangis ad Vxentum montem	142	28
Fontes diuertigij	137	23
Diuertigiū Gangis in Cambusum os	146	22

Indum ab incolis Sandum appellari tradit Plinius. Cophes Straboni.

Hydaspis ceteris dicitur.

Hypasis Plinio, Hypanis Straboni, utraque Alexander non ausus fuit progredi.

Iomanes Plinio.

Colas promontorium dicitur in oppido Ta. probana.

Colas hodie, cuius in orogium.

Colas hodie, cuius in orogium dicitur.

Oronid hodie dicitur, et paulo ante Nilipar fuit Nilapar.

Insulae regalis.

Oronid hodie.

Diuertigium à Cambuso, ad magnum os	145	23	
Diuertigium à magno ore ad Camberichum os	145 $\frac{1}{2}$	19 $\frac{1}{2}$	
Diuertigium à Gange flu. ad Pseudostomum	146 $\frac{1}{2}$	20	
Diuertigium à Gange flu. ad Antibolifos	146 $\frac{1}{2}$	21	
Et aliorum flu. situs sic se habent			
Namadi flu. fontes à mōte Vindio	127	26 $\frac{1}{2}$	
Fluuij flexio iuxta Siripalla iuxta quod miscet Mophidi flu.	116 $\frac{1}{2}$	22	
Nanagunæ fluuij fontes à monte Vindio	132	26 $\frac{1}{2}$	
Vbi scinditur ad Goarim & Byndam fluuium	114	16	
Pseudostomi fluuij fontes à Bittigo monte	123	21	
Flexio fluuij	118 $\frac{1}{2}$	17 $\frac{1}{4}$	
Baris flu. fontes in Bittigo mōte	125 $\frac{1}{2}$	21	
Solenis fluuij fontes in eodē mōte	125	20 $\frac{1}{2}$	
Flexio fluuij	124	18	
Chaberi fluuij fons in monte Adifathro	132	22	
Tauræ fluuij fontes in Aruræis montibus	133	17	
Mæfoli fluuij fontes in eisdem montibus	134 $\frac{1}{2}$	17 $\frac{1}{2}$	
Mande flu. fontes in eisdē	136 $\frac{1}{2}$	16 $\frac{1}{2}$	
Tyndis fluuij fontes in Vxento monte	137	22 $\frac{1}{2}$	
Dofaronis fluuij fontes in eodem monte	140	24	

Ordo autē ciuitatū atq; oppidorū, quæ sunt in regionis huius parte, sic se habet Sub fontibus enim Coæ amnis locati sunt Lambatæ, & horū montana ptendunt usq; montes Comedorum. Sub fontibus aut Suasti Suastene. Sub fontibus uerò Indi Daradræ, & horum montana supereminet. Sub fontibus autem Bidaspi, & Sandabalis, & Adris, est Caspiria. Sub Bibasis autem fontibus, & Zaradri. & Diamunæ, & Gangis est Cylindrine. Et sub Lambatis, & Suastene sita est Goryæa.

Et ciuitates hæ

* Carnasa	120	34 $\frac{1}{4}$	
Barborana	120 $\frac{1}{4}$	33	
Gorya	122	34 $\frac{1}{4}$	
Nagara quæ & Dionysiopolis	121 $\frac{1}{2}$	32	
Draftoca	120 $\frac{1}{2}$	32	
Inter Suastum autem & Indum sunt Gandaræ & ciuitates hæ			
Poclais (Pucolais Strabon)	123	33	
Naulibi	124 $\frac{1}{2}$	33 $\frac{1}{2}$	

Bardobens Strab.
Gorydalis Strab.

Gandari Plinio & Ptolemaele dicuntur.

Inter Indum & Bydaspum, iuxta quidem Indum Varfa est regio Et ciuitates hæ

Ithagurus	125 $\frac{1}{2}$	33 $\frac{1}{4}$	
Taxiala	125	32 $\frac{1}{4}$	
Circa autem Bydaspum Pandouorū regio in qua ciuitates hæ sunt			
Labaca	127 $\frac{1}{2}$	34 $\frac{1}{4}$	
Sagala quæ & Euthymedia	126 $\frac{1}{2}$	32	
* Bucephala	125 $\frac{1}{2}$	33	
Iomusa	124 $\frac{1}{4}$	30	

Quæ inde uersus solis ortum sunt, tenent usq; ad Vindium montē Caspiræi, & in ipsis ciuitates hæ sunt

Salagisa	129 $\frac{1}{2}$	31 $\frac{1}{4}$	
Altrassus	131 $\frac{1}{4}$	31 $\frac{1}{4}$	
Labocla	128	33	
Batanagra	130	33	
Arispara	130	32	
Amacatis	128 $\frac{1}{4}$	32	
Ostobalassara	129	32	
* Caspira	127	31 $\frac{1}{4}$	
Pasicana	128 $\frac{1}{2}$	31 $\frac{1}{4}$	
Dædala	128	30	
Ardone	126 $\frac{1}{4}$	30 $\frac{1}{4}$	
Indabara	127 $\frac{1}{4}$	30	
Liganira	125 $\frac{1}{2}$	29	
Chonnamagara	129	29 $\frac{1}{4}$	
Modura aut deorum	125	27 $\frac{1}{4}$	
Gagasmira	126 $\frac{1}{2}$	27 $\frac{1}{2}$	
* Karassa metropolis	123	26	
Cognandaua	123	26	

lis etiā oriētaliore sunt Gymnosophistæ.

Et iuxta hos circa Gangē magis quidem septentrionales Dartychæ

In quibus ciuitates hæ

Conta	133 $\frac{1}{2}$	34 $\frac{1}{2}$	
Margara	135	14	
Batan casara	132 $\frac{1}{2}$	33 $\frac{1}{2}$	
Et ab orientali parte fluuij			
Passala	137	34 $\frac{1}{4}$	
Orza	136	33 $\frac{1}{4}$	

Sub ijs autem Nanichæ, in quibus ciuitates hæ.

Perfacra	134	32 $\frac{1}{4}$	
Sannaba	135	32 $\frac{1}{4}$	
Et ab orientali parte fluuij			
Toana	136 $\frac{1}{2}$	32	
Sub ijs uerò Prasiacæ, in qua ciuitates hæ			
Sambolaca	132 $\frac{1}{4}$	31 $\frac{1}{4}$	
Adisdara	136	31	
Canagora	135	30	
Cindia	137	30	
Sagala	139	10	

Et ab orientali parte fluuij

Aminacha	137 $\frac{1}{2}$	31 $\frac{1}{2}$	
Coanca			

Varfa Plinio & Strabon.
Pandelæ quæ à Jona nomen regis, Plinius & Arrianus.
Ab Alexandri regis nomen fortis.

Acron per Siculo, Acron Strabon, quæ utpote singula cum Heraclea pugnant in quibus Alexander capere gnauit.

Coanca	138 $\frac{1}{2}$	31 $\frac{1}{2}$
Sub hac autem Sandrabatis, in qua ciuitates hæ		
Empelathra	130	30
Nadubandagar	138 $\frac{1}{2}$	29
Tamalis	133	30 $\frac{1}{2}$
Curaporina	130	29
Iterum regio quæ iuxta occidentalem Indi partem omnis communi uocabulo Indoscythia appellatur. Huius autem pars, quæ circa diuisionem ostiorum est Patalene, & quæ ipsi superiacet Abiria. Quæ autem circa ostia Indi & Canthicolum Syrafirene		
Sunt autem ciuitates Indoscythiæ hæ, ab occidentali quidem parte fluuij remotæ		
Artoarta	121 $\frac{1}{2}$	31 $\frac{1}{4}$
Andrapana	124 $\frac{1}{4}$	30 $\frac{1}{2}$
Sabana	122 $\frac{1}{2}$	32
Banagara	122 $\frac{1}{4}$	30 $\frac{1}{2}$
Codrana	121 $\frac{1}{4}$	29 $\frac{1}{2}$
Et iuxta ipsum fluuium		
Embolima	124	31
Pentagramma	124	30 $\frac{1}{2}$
Aligramma	123	29 $\frac{1}{2}$
Tiaula	121 $\frac{1}{2}$	28 $\frac{1}{2}$
Aristobatra	120	27 $\frac{1}{2}$
Azica	119 $\frac{1}{4}$	27
Pardabathra	117	25 $\frac{1}{2}$
Pisca	116 $\frac{1}{2}$	25
Palipeda	114 $\frac{1}{2}$	24
Sulicana	112	22 $\frac{1}{2}$
Bonis	111	21 $\frac{1}{2}$
Colaca	110 $\frac{1}{2}$	20 $\frac{1}{2}$
In insulis autem ab ipso fluuio factis sunt ciuitates hæ		
* Patala	112 $\frac{1}{2}$ $\frac{1}{3}$	21
* Barbari	113 $\frac{1}{4}$	22 $\frac{1}{2}$
Ab orientali latere fluuij remotiores ab eo ciuitates hæ		
Xodrace	116	20 $\frac{1}{4}$
Sarbana	116	22 $\frac{1}{2}$ $\frac{1}{3}$
Auxoamis	115 $\frac{1}{2}$	22 $\frac{1}{3}$
Aulinda	114 $\frac{1}{4}$	22
Orbadari	115	22
Theophila	114 $\frac{1}{4}$	21 $\frac{1}{2}$
Astacpra	114 $\frac{1}{3}$	20 $\frac{1}{4}$
Iuxta ipsum uerò fluuium ciuitates hæ		
Panassa	122 $\frac{1}{2}$	29
Budæa	121 $\frac{1}{4}$	28 $\frac{1}{4}$
Naagramma	120	27
Camigara	119	26 $\frac{1}{3}$
Binagara	118	26 $\frac{1}{3}$ $\frac{1}{2}$
Parabali	116 $\frac{1}{2}$	24 $\frac{1}{2}$
Sydrus	114	23 $\frac{1}{2}$
Epitaufa	113 $\frac{1}{2}$ $\frac{1}{4}$	22 $\frac{1}{2}$
Xoana	113 $\frac{1}{2}$	21 $\frac{1}{2}$

in insulis
ab ipso fluuio
factis sunt
ciuitates hæ

Indoscythiæ ab orientali plaga super mare Larice sita est regio		
In qua ciuitates mediterraneæ ab occasu Namadi fluuij hæ sunt		
* Barygaza emporium	113 $\frac{1}{4}$	17 $\frac{1}{2}$
Ab orientali uerò parte eiusdem fluuij		
Agrinagara	118 $\frac{1}{4}$	22 $\frac{1}{2}$
Siripalla	116 $\frac{1}{2}$	21
Bammogura	116	20 $\frac{1}{2}$ $\frac{1}{4}$
Sazantium	115 $\frac{1}{2}$	20 $\frac{1}{2}$ $\frac{1}{4}$
Xerogere	116 $\frac{1}{3}$	19 $\frac{1}{2}$ $\frac{1}{3}$
* Ozene Regia Tiascani	117	20
Minagara	115 $\frac{1}{4}$	19 $\frac{1}{2}$
Tiatura	115 $\frac{1}{2}$ $\frac{1}{3}$	18 $\frac{1}{2}$ $\frac{1}{3}$
Nasica	114	17
Quæ superiacent colunt Pulindæ Agriophagi. Et supra ipsos etiam Chatriæi		
In quibus ab occidentali & orientali parte Indi fluuij ciuitates hæ sunt		
Nigranigramma	124	28 $\frac{1}{4}$
Antachara	122	27
Sudassanna	123	26 $\frac{1}{2}$ $\frac{1}{3}$
Syrnifica	121	26 $\frac{1}{2}$ $\frac{1}{3}$
Patistama	121	25
Tisapatinga	123	24 $\frac{1}{2}$
Iterum autem inter Sardonium montem & Bettigum, tenent Tabasi, Magorum gens Quæ autem supra hos sunt usque Vindium montem, iuxta quidem Namadem, à parte orientali fluuij tenent Parapioræ		
In quibus sunt Rhamnæ		
Et ciuitates hæ		
Cognabanda	120 $\frac{1}{4}$	23
Ozoabis	120 $\frac{1}{2}$	23 $\frac{1}{2}$
Osta	122 $\frac{1}{2}$	23 $\frac{1}{2}$ $\frac{1}{3}$
Cosa in qua est Adamas	121 $\frac{1}{3}$	22 $\frac{1}{2}$ $\frac{1}{3}$
Circa autem Nanagunam Phyllytæ & Bitigi. In quibus Gondali quidem iuxta Phyllytas & fluuium, Ambastæ autem iuxta Bittigos & montem ipsum		
Et ciuitates hæ		
Agara	129 $\frac{1}{3}$	25
Adifathra	128 $\frac{1}{2}$	24 $\frac{1}{2}$
Soara	124 $\frac{1}{3}$	24
Nygdosora	125	23
Anara	122 $\frac{1}{2}$	22 $\frac{1}{3}$
Inter Bittigum autem montem & Adifathrum sunt Soræ Nomades		
Et ciuitates hæ		
Sangamarta	133	21
* Arcati regia fora	130	20 $\frac{1}{4}$
Rursus ad partem orientalem Vindij montis tenent Brolingæ. In quibus ciuitates hæ		
Stagabaza	133	28 $\frac{1}{2}$
Bardaotis	137 $\frac{1}{2}$	28 $\frac{1}{2}$

Chateros appellat
Diodorus, Chateos
Strabo, quibus pul
chritudo est in ma
ximo precio.

Narsinge regnum
mediterraneum in
die poetifimum.

Quæ sub ijs sunt, habitant Poruari In quibus ciuitates hæ		nis mediterranæ sunt ciuitates & pa- gi ab occasu quidē Byndæ fluuij hæ	
Bridama	134 $\frac{1}{2}$ 27 $\frac{1}{2}$	Manippala	119 $\frac{1}{2}$ 20 $\frac{1}{2}$
Tholobona	135 $\frac{1}{3}$ 27	Sarifabis	119 20
Malata	133 $\frac{1}{2}$ 25 $\frac{1}{2}$	Tagara	118 19
Et sub ipsis usq; Vxentū montē, Abifathri In quibus ciuitates hæ		* Bartana regia Siroptolemæi	117 18
Maliba	140 27	Deopalli	115 $\frac{3}{4}$ 17 $\frac{1}{2}$
Aspathis	138 $\frac{1}{2}$ 25 $\frac{1}{2}$	Gamalica	115 $\frac{1}{4}$ 17
Panassa	137 $\frac{1}{3}$ 24	Omenogara	114 16
* Sageda Metropolis	133 23	Inter Byndā uerò amnem & Pseudoftomum	
Balantipyrgum	136 $\frac{1}{2}$ 23	Nagaruris	120 20
lis orientales usq; Gangem Mandalæ sunt In quibus ciuitates hæ		Tabaso	121 20
Astthagura	142 25	Inde	123 20
Et apud ipsum fluuium ciuitates		Tiripangalida	121 $\frac{1}{4}$ 19
Sambalaca	141 29 $\frac{1}{2}$	* Hippocura regia Baleocuri	119 $\frac{1}{2}$ $\frac{1}{4}$ 19 $\frac{1}{2}$
Sigalla	142 28	Subuttum	120 $\frac{1}{4}$ 19 $\frac{1}{2}$
* Palibothra regia	143 27	Sirimalaga	119 $\frac{1}{3}$ 18 $\frac{1}{2}$
Tamalites	144 $\frac{1}{2}$ 26 $\frac{1}{2}$	Calligeris	118 18
Orcophanta	146 24 $\frac{1}{2}$	Modogulla	119 18
Similiter quæ sub Bettigo monte sunt tenent Brachmanæ Magi usq; ad Betios In quibus ciuitates hæ		Petirgala	117 $\frac{1}{2}$ $\frac{1}{4}$ 17 $\frac{1}{4}$
Brachme	128 19	Bannauasi	116 16 $\frac{1}{2}$ $\frac{1}{4}$
Quæ uerò sub Adifathro usq; Aruræostenent Badiamæ In quibus est ciuitas		Virorum autem Pyratarum mediterranæ ciuitates hæ	
Tathliba	134 18 $\frac{1}{2}$ $\frac{1}{3}$	Olochoera	114 15
Quæ autem sub Vxento sunt, tenent Dryllo- phyllitæ Quorum ciuitates		* Musopalle Metropolis	115 $\frac{1}{2}$ 15 $\frac{1}{2}$ $\frac{1}{4}$
Sibrium	139 22 $\frac{1}{2}$	* Limyrice mediterranea ab occidentali quidem parte Pseudoftomi ciuitates hæ	
Opotura	137 $\frac{1}{2}$ 21 $\frac{1}{2}$	Narulla	117 $\frac{1}{2}$ $\frac{1}{4}$ 15 $\frac{1}{2}$ $\frac{1}{3}$
Ozoana	138 $\frac{1}{4}$ 20 $\frac{1}{2}$	Cuba	117 15
Orientales usq; Gangē sunt Cocconagæ In quibus ciuitates hæ		Pallura	117 $\frac{1}{4}$ 14 $\frac{1}{3}$
Dofara	142 $\frac{1}{2}$ 22	* Inter Pseudoftomum uerò & Barim flu- ciuitates hæ	
Et uersus fluuium in parte occidentaliori		Pafage	124 $\frac{1}{3}$ 21 $\frac{1}{2}$
Cartinaga	146 23	Mastantur	121 18
Cartasina	145 $\frac{1}{2}$ 21 $\frac{1}{2}$	Curellur	119 17
Supra autem Mæsolos Salaceni, iuxta Aru- ræos montes In quibus ciuitates hæ		Punnata in qua Beryllus	120 $\frac{1}{3}$ 17
Benagorum	140 20 $\frac{1}{4}$	Haloe	120 $\frac{1}{3}$ 17
Castra	138 19 $\frac{1}{2}$	* Carura regia Cerobothri	119 16
Magaris	137 $\frac{1}{2}$ 18 $\frac{1}{3}$	Arembur	121 16
Iuxta autem Gangem flu. sunt Sabaræ apud quos Adamas est in copia Et ciuitates hæ		Berderis	119 15
Tafopium	140 $\frac{1}{2}$ 22	Pantipolis	118 15
Caricardama	141 20 $\frac{1}{4}$	Adarima	119 $\frac{1}{2}$ 15
Regionem autem, quæ circa ostia Gangis fluuij est omnem + Gangaridæ tenent In quibus ciuitas		Coreur	120 15
* Gangeregia	146 19 $\frac{1}{4}$	Aiorum mediterranea	
Reliquum autem Ariacæ quidem regio		Morunda	121 $\frac{1}{2}$ 14 $\frac{1}{2}$
		Careorum mediterranea	
		Mendela	123 17
		Selur	121 $\frac{1}{2}$ $\frac{1}{4}$ 16
		Tittua	122 15
		Mantitur	123 15 $\frac{1}{2}$
		Pandionorum mediterranea	
		Tænur	124 $\frac{1}{2}$ $\frac{1}{4}$ 18 $\frac{1}{2}$
		Perincari	123 $\frac{1}{3}$ 18
		Corindur	125 17 $\frac{1}{2}$
		Tangala	123 $\frac{1}{2}$ 16 $\frac{1}{2}$
			* Modura

Hinc Palibothri
populi, quos Pli-
nius & Strabo
Prasios appellant,
omnium Indæ po-
tentiam eo tempo-
re antecederant, to-
to maritimo tra-
ctui ab Indo ad Gā-
gem dominantes,
quod & Pompo-
nius testatur, Dio-
dorus Palicostram
urbem appellat, ab
Hercule cōditam,

Gigerides Plinio,
quorum regem po-
tentissimum Alexā-
der inuadere non
essensus, testatur

Caritas & Uic-
tus, sed longè
alio situ hoc est
cum Strabone
locat, nempe in
Indi & Gāge flu-
tes iuxta Indi na-
gis ab Alexan-
dræ regiōne, que
iuxta Hydaspes
fontes erat.

*Modura regia Padi onis	125	16
Acur	124 $\frac{1}{2}$ $\frac{1}{4}$	15 $\frac{1}{3}$
Batorum mediterranea		
Calindoca	127 $\frac{1}{2}$	17 $\frac{1}{2}$
Bata	126 $\frac{1}{2}$	17
Tallara	128	16 $\frac{1}{2}$ $\frac{1}{4}$
Paraliæ Soretanorum mediterraneæ ciuitates		
Calur	129	17 $\frac{1}{3}$
Tennagora	132	17
Icur	129	16 $\frac{1}{3}$ $\frac{1}{4}$
*Orthura regia Sornatis	130	16 $\frac{1}{3}$ $\frac{1}{4}$
Bere	130 $\frac{1}{3}$	16 $\frac{1}{4}$
Abur	129	16
Carmara	130	15 $\frac{1}{3}$ $\frac{1}{4}$
Magur	130	15 $\frac{1}{4}$
Aruarnorum ciuitates mediterraneæ		
Cerauge	133	16 $\frac{1}{4}$
Phruriu seu præfidiū	132	15
Carigæ	132	15
Poleur	131	14 $\frac{1}{3}$
Picendaca	131	14
Iatur	132	14
Scopidura	130	15 $\frac{1}{2}$ $\frac{1}{12}$
Icarta	133	13 $\frac{1}{2}$ $\frac{1}{3}$
*Malanga regia Bassaronagis	133	13
Candipatna	133 $\frac{1}{2}$	12 $\frac{1}{3}$
Mæfolorum mediterranea		
Calliga	138	17
Bardamana	136 $\frac{1}{4}$	15 $\frac{1}{4}$
Coruncala	135	18
Pharythra	134 $\frac{1}{2}$	13 $\frac{1}{3}$ $\frac{1}{12}$
*Pityndra Metropolis	135 $\frac{1}{2}$	12 $\frac{1}{2}$
Insulæ autem adiacent expositæ parti Indiæ in		
Canticolpo sinu		
Barace	111	18
In littore uerò usq; sinum Colchicum		
Milizigeris	110	12 $\frac{1}{2}$
Heptanesia insula	113	13
Tricadiba	113 $\frac{1}{2}$	11
Peperina	115	12 $\frac{1}{3}$
Trinesia insula	116 $\frac{1}{3}$	12
Leuce	118	12
Nanigeris	122	12
In sinu Argarico		
*Cory insula	126 $\frac{1}{2}$	13

Indiæ extra Gangem

SITVS.

CAPVT II.

TABVLA XI. ASIAE.

EXTRA Gangem India terminatur ab occasu Gange fluuii. A septentrionibus expositis partibus Scythiæ & Sericæ. Ab oriente Sinarum regione, iuxta meridionalem lineam emissam à fine Sericæ, usq; ad sinum magnum appellatum, & sinu ipso. A meridie autem Indico pelago, & parte maris Parassodis, quod ab insula Menuthiadæ per lineam parallelam extenditur, usq; ad opposita magno sinui, huius igitur partis littorea per hunc modum se habent

In sinu Gangetico post Gangis ostium Antibolum appellatum

Ærradorum		
Pentapolis	150	18
Catabedæ flu. ostia	151 $\frac{1}{2}$	17
*Baracura Emporium	152 $\frac{1}{2}$	16
Tocofannæ flu. ostia	153	14 $\frac{1}{2}$
Argentææ regionis		
Sabba ciuitas	153 $\frac{1}{2}$	13 $\frac{1}{2}$
Sadi flu. ostia	153 $\frac{1}{2}$	12
Sada ciuitas	154 $\frac{1}{2}$	11
*Berrabonna Emporiū	155 $\frac{1}{2}$	10
Temalæ flu. ostia	157 $\frac{1}{2}$	9

Promonto, quod post ipsam est In sinu Sabaraco

Besyngitorum Antropophagorum		
Sabara ciuitas	159	8 $\frac{1}{2}$
*Begynga Emporiū	162 $\frac{1}{3}$	8 $\frac{1}{3}$ $\frac{1}{12}$
Begyngæ flu. ostia	162	9
Berobe ciuitas	162 $\frac{1}{2}$	6
Promonto, post ipsam	159	4 $\frac{1}{3}$

Chryseæ uel aureæ Chersonesi

*Tacula Emporium	160	4 $\frac{1}{2}$
Promont. post ipsam	158 $\frac{1}{3}$	2 $\frac{1}{3}$
Chrysoanæ flu. ostia	159	1
Sabana Emporium	160	Australis 3
Palande flu. ostia	161	Australis 2
Maleucolon promont.	163	Australis 1
Attabæ flu. ostia	164	Australis 1
Coli ciuitas	164 $\frac{1}{3}$	Æquinoct.
Perimula	163 $\frac{1}{2}$	2 $\frac{1}{2}$
Perimulicus sinus	162 $\frac{1}{2}$	4 $\frac{1}{4}$

Lestorum siue Piratarum regionis

Samarade	163	4 $\frac{1}{2}$
Pagrafa	165	4 $\frac{1}{2}$
Sobani flu. ostia	165 $\frac{1}{2}$	4 $\frac{1}{2}$
Fontes fluij	162 $\frac{1}{2}$	13
Thipinobasti Emporium	166 $\frac{1}{2}$	4 $\frac{1}{2}$
Acadra	167	4 $\frac{1}{2}$
*Zabæ ciuitas	168 $\frac{1}{3}$	4 $\frac{1}{3}$

Magni sinus

Quod iuxta principium est magnum promonto.	169	4 $\frac{1}{4}$
--	-----	-----------------

Mucini regio ab incolis hodie nuncupatur, scilicet a Gange usq; Cymbum prouinciam: in ista etiã nouem hæc uocamus.

Bangella hodie ciuitas fœcundissima, & regnum latissimum

Tamalum ciuitatē hoc loco sitam ait lib. 1. c. 13.

Malacha nunc dicitur in ora magna dicitur a fortugaliensi sinu ut cap. 99^o testatur episcopus Emanuelus rex ad Leonem decemum.

Regnum Pego dicitur.

Sinus hic hodie dicitur mare de Sur, & Archipelagus innumerarum insularum.

Ciuitates Pego inter
Orientales nulli se
cunda.

Thagora	168	6
* Balonga Metropolis	167 $\frac{1}{2}$	7
Throana	167	8 $\frac{1}{2}$
Daonæ flu. ostia	167	10
Fontes fluuij	163	27
* Cortatha Metropolis	167	12 $\frac{1}{2}$
Synda ciuitas	167 $\frac{1}{4}$	13 $\frac{1}{2}$
Pagrafa	167	14 $\frac{1}{2}$
Dornj flu. ostia	168	15 $\frac{1}{2}$
Fontes fluuij	163	27
Aganagara	169	16 $\frac{3}{4}$
Seri flu. ostia	171 $\frac{1}{2}$	17 $\frac{1}{2}$
Fontes fluuij	170	32
Alius fons	173	30
Coniunctio	171	27
Limes magni sinus uersus Sinas	173	17 $\frac{1}{2}$
Montes autem in hac parte nominantur,		
Bepyrus, cuius fines habent gra-		
dus	148	34 & 154 26
Et Mæandrus, cuius fines habent gra-		
dus	152	24 & 160 16
Et Damasi montes, quorum fines habent		
partes	162	23 & 166 33
Et Sementhini pars occidentalis, cuius finis		
habet gradus	170	33 & 180 26
A Bepyrro uerò in Gangem exeunt fluuij duo.		
Quorum eius qui magis septentrionalis est fon-		
tes habent partes	148	33
Coniunctio uerò cū Gange	140 $\frac{1}{4}$	30 $\frac{1}{2}$
Fluuij uerò qui post ipsum est fontes ha-		
bent	152	27
Cōiunctio autē cuius cū Gange	144	26
A Mæandro uerò fluunt, qui post Gangē sunt		
amnes usq; Bisynga flu. Serus autē fluuius à mō-		
te Semāthino ē duobus fontibus fluit. Quorū		
qui occidentalis est, gradus habet	173 $\frac{1}{2}$	30
Qui uerò magis orientalis	173 $\frac{1}{2}$	30
lunguntur autem circa	171	27
A Damasis montibus autem fluunt Daonas &		
Dorias. Extēditur autem usq; Bepyrum Dao-		
nas, & Dorius quidē à situ	164 $\frac{1}{2}$	28
Daonas uerò à Damasis mōtibus	162	20 $\frac{1}{2}$
A Bepyrro autē monte	153 $\frac{1}{2}$	27 $\frac{1}{2}$
Et coniunguntur fluxus circiter	160 $\frac{1}{3}$	19
Sobanus autem	162 $\frac{1}{2}$	13
Et qui per auream Chersonesum fluūt inuicē cō-		
miscēt, primū à dorsis superiacētibus Cherso-		
neso, sine noīe, ex qbus unus ad Chersonesum		
fluens, primo Attabā scindit circa	161 $\frac{1}{2}$	3
Chrysoanum uerò circa	161	1 $\frac{1}{3}$
Reliquus autem fit Palandas		
Tenēt autē partē hāc ab orientali latere Gangis		
q totum latus ipsius, qui magis septentrionales		
sunt Gangani, q quos Sarabj excurrit fluuius.		
Et in ijs ciuitates hæ sunt		
Sapolus	159	35

Hi sunt crūtalifi
mi, ubi à Nicolao
Veneto Ratha
urbs nominatur.

Sorna	153 $\frac{1}{2}$	34 $\frac{1}{2}$
Heorta	158 $\frac{1}{2}$	34
Rhappa	157 $\frac{1}{2}$	31 $\frac{1}{2}$

Sub ijs uerò sunt Marundæ, usq;
Gangaridas

In quibus ciuitates sunt apud
Gangem ab oriente

Borata	142 $\frac{1}{4}$	29
Corygaza	143 $\frac{1}{2}$	27 $\frac{1}{2}$
Condota	145	26
Celydna	146 $\frac{1}{2}$	25 $\frac{1}{2}$
Aganagora	146 $\frac{1}{2}$	22 $\frac{1}{2}$
Talarga	146 $\frac{1}{2}$	21 $\frac{1}{2}$

Inter montem autē Imaū & Bepyrū, Tacorci
sunt, maxime ad Arcōs uergētes, Corancali ue-
rò sub eis. Postea Passalæ. Post quos supra
Meandrū Tilædæ. Vocāt autē sic Basadas, sunt
enim breues, incurui, crassi, & fronte latiores,
colore albi. Supra autē Cirradiā, in qua dicunt
gigni optimū malabathrū, habitāt iuxta quidē
montē Mæandrū Tameræ Anthropophagi.
Super Argenteā autē regionē, in qua multa es-
se dicunt metalla nō signata, superiacet autē Au-
rea regio, Belyngitis appropinquans, quæ &
ipsa metalla auri q; plurima habet. Qui eā incol-
lunt, silr sunt albi colore, & crassi, & breues atq;
simi. Iterū inter Bepyrū montē, & montes Da-
masos, quæ magis ad Arcōs uergunt, tenent
Aminachæ. Et sub ijs sunt Indaprathæ. Post
quos Iberingæ. Post Dabasæ, & usq; Mæan-
drū Nāgalogæ, quod significat mundū nudū.
Interq; montes Damasos & limitem qui uersus
est Sinas maxime septentrionales sunt Cacoba.
Et sub ijs Basanaræ. Postea Chalcitis regio,
in qua plurima metalla æris sunt Sub qua usq;
magnum sinum Cadutæ, & Barræ. Post quos
Sindi. Postea Daonæ ad flu. eiusdem noīe. Et
post ipsos montana sunt iuncta regioni Lesto-
rū siue Prædonū Tigres habentia & Elephan-
tes. Hanc Lestorū siue Prædonū regionē qui co-
llunt, ferini esse dicuntur, & in specubus habitā-
re, & pellem habere similem Hippopotamis,
quæ sagittis minime trançi potest.

Ciuitates autē & uici huius partis medi-
terranei nominantur. Postea quæ
iuxta Gāgem exposita sunt hæ

Selampura	148 $\frac{1}{2}$	33 $\frac{1}{2}$
Canogiza	143	32
Calsida	146	31 $\frac{1}{2}$
Eldana	152	31
Afanamara	155	31 $\frac{1}{2}$
Archinara	163	31
Vrathenæ	170	31 $\frac{1}{2}$
Suanagura	145 $\frac{1}{2}$	29 $\frac{1}{2}$
Sagoda	155 $\frac{1}{2}$	29 $\frac{1}{2}$
Anthina	162	29

Salatha

Salatha	165 $\frac{1}{2}$	28 $\frac{1}{4}$
* Rhadamarcotha, in qua Naadus	172	28
Athenagurum	146 $\frac{1}{2}$	27
Maniana	147 $\frac{1}{4}$	24 $\frac{3}{4}$
* Tosale Metropolis	150	23 $\frac{1}{2}$
Alofanga	152	24
Adifaga	159 $\frac{1}{2}$	23
Cimara	170	23 $\frac{1}{4}$
Parifara	149	22 $\frac{1}{4}$
* Tugma metropolis	152 $\frac{1}{2}$	22 $\frac{1}{4}$
Arifabium	158 $\frac{1}{2}$	22 $\frac{1}{2}$
Polinara	162 $\frac{1}{4}$	22 $\frac{1}{2}$ $\frac{1}{3}$
Pandassa	165	21 $\frac{1}{2}$
Sipiberis	170	21 $\frac{1}{4}$
* Triglyphon regia, quod & Trilingū	154	18
In hac galli gallinacci barbati esse dicuntur & corui, & Plitaci albi.		
Lariagara	162 $\frac{1}{2}$	18 $\frac{1}{4}$
Rhingiberi	166	18
Agimætha	170 $\frac{1}{2}$	18 $\frac{3}{4}$
Tomara	172	18
Daona	165	15 $\frac{3}{4}$
* Marcura metropolis q̄ & malthura	158	12 $\frac{1}{2}$
Lasippa	161	12 $\frac{1}{2}$
Barcuæora	164	12 $\frac{1}{2}$ $\frac{1}{3}$
Et in aurea Cherfoneso		
Balcona	162	4 $\frac{3}{4}$
Cocconagara	160	2
Tharra	162	Australis 1 $\frac{3}{4}$
Palanda	161	Australis 1
Insulæ autem dicuntur in exposita parte Indiæ hæ		
Bazacata	149 $\frac{1}{2}$	9 $\frac{3}{4}$
In hac conchæ multæ. Et qui hanc incolunt, nudi continuo degere feruntur, uocariq; Agmatas. Sunt & insulæ tres Sindæ Antropophagorum, quarum mediū partes habet	152	Australis 8 $\frac{3}{4}$
Bonæ fortunæ	145	4 $\frac{1}{4}$
Baruffæ quinque, quarum, medium habet	152 $\frac{1}{2}$	Australis 5 $\frac{1}{2}$
In his Antropophagi incolæ esse perhibent. Similiter aliæ Antropophagorū insulæ tres, quæ Sabadibæ appellant, q̄rū mediū 160 Aust. 8 $\frac{1}{2}$ labadij hoc est hordei insula, feracissima enim hæc insula dicit, & p̄tereà auri multum efficere. Hæc Metropolitim habet à parte septentrionali sine eius occidentali dictam Argenteam, quæ gradus habet	167	Australis 8 $\frac{1}{2}$
Orientalis uerò finis insulæ	169	Australis 8
Satyrorum insulæ tres, quarum intervalum	171	Australis 2 $\frac{1}{2}$
Qui has inhabitant, caudas habere dicunt, quales Satyrorū pingunt. Ferunt & hic aliæ insulæ cōtinuæ esse numero decē, Maniolæ appellatæ, in quibus dicunt nauigia, quæ clauos ferreos habent detineri, ac ideo illa ligneis cōpaginant, ne		

quando lapis Herculeus, qui circa ipsas gignitur, illa attrahat. Obq; hoc super trabibus ea in sicco firmari asserunt.

Tenere autem ipsas dicuntur Anthropophagi Manioli dicti. Harum medium gradus habet 142 Australis 2

Sinarum situs.

CAPVT III.

TABVLA XI. ASIÆ.



IN Æ terminantur à septē trionibus parte Serū exposita. Ab ortu Solis atq; meridie terra incognita.

Ab occasu India extra Gangē iuxta lineā annotatā, usq; ad magnū sinū, ac ipso magno sinu, & partibus quæ deinde adiacent Ferinis appellatis, ac parte Sinarum, quæ habitant Ichthyophagi Ætiopes secundum descriptionem hæc Polit limitem sinus qui iuxta Indiam notatus est.

Aspitharæ flu. ostia	175	16
Fluuij fontes, qui ab orientalibus partibus Semanthini sunt montis	180	26
Brāma ciuitas	176 $\frac{1}{2}$	12 $\frac{1}{2}$
Ambasti flu. ostia	177	10
Fontes fluuij	179	15
Rhabana ciuitas	177	8 $\frac{1}{2}$
Sæni flu. ostia	176 $\frac{1}{2}$	6 $\frac{1}{2}$
Notium promont.	175	4
Ferini Sinus interior recessus	176	2

Satyrorū promont. 175 Æquinoctia. Sinarum sinus 178 Australis 4 $\frac{1}{2}$

Hunc habitant Ichthyophagi Æthiopes Cutiaris flu. ostia 177 Australis 7 iuxta quod miscet Sini anni 179 Æquinoctia. Fontes fluuij 180 Australis 2 * Cattigara Sinarū statio 177 Australis 8 $\frac{1}{2}$ Tenent autē regionē, quæ maxime ad Arctos uergit, Semāthinæ supra eiusdem nominis montē. Sub his autē atq; monte Acadræ. Post quos Spioræ. Postea apud magnū Sinum Ambastæ, & circa alios sinus Ichthyophagi Sinæ.

Ciuitates autem Sinarum mediterraneæ hæc nominantur

Achatara	178	21 $\frac{1}{4}$
* Aspithra	175 $\frac{1}{2}$	16 $\frac{1}{4}$
Cocconagara	179	Australis 2
Sarata	180	Australis 4
* Et Metropolis Sinæ	180	Australis 3
Eā tamē nō ærea mœnia habere dicunt, nec quæ quā memoratu dignū. Circūdat autē à Cattigaris uersus occasum terra incognita, mare Prasfode amplectens, usq; promont. Prasum, à quo		

Māgi & Cyamba prouincie Magos Chaam Tartarorum subditæ.

Sinum magnam dixi esse hodie mare de Sur, ad quem hi Span uersus occidentem nauigando perueniunt, terras hinc itinere duorum dierum interiectione, per isthmum inter Parias, & Temaxitar: quanquam & per mare ad austrum circūre liceat.

Var Mochar regnum recentiora quiddā hoc loci statuere.

Chryse nūc a Sinu in Ma lcu infignes ut bet.

Var Chryse & Argæ arcū & Argæam solum hinc insule Pli no uide & alij hinc qui Mar tana Chryseram & Argæam nominant, quos enim. arum, & Argæam arcum.

incipit, ut dictum est, maris asperi sinus, terram coniungens Rhapto promont. & partibus australibus Azaniæ.

Taprobanes insulæ

SITVS.

CAPVT IIII.

TABVLA XI. ASIAE.



CORY Indiae promontorio opponit promontorium insulae Taprobanes, quæ olim Symon di insula dicebatur, nunc autem Salice. Qui eam habitant, cõmuniter uocabulo Salæ dicuntur, mulierum crinibus omnes ferè tecti.

Nascitur apud hos oriza, mel, zingiber, beryllus, hyacinthus, & uniuersorum metallorũ genera, auri & argenti & aliorũ. Elephãtes gignit & Tigres. Eius promontorium, quod dictum est Cory opponi, gradus habet 126 12 1/2

Et uocat Boreũ promont. Alia autẽ circumscriptio habetur in hunc modum. Post dictum Boreũ, promont. quod gradus habet 126 12 1/2

Galiba extrema	124	11	1/2
Margana ciuitas	123	10	1/2
Iogana ciuitas	123	8	1/2
Anarismondi promont.	122	7	1/2
Soanæ flu. ostia	122	6	1/2
Fontes fluuij	124	3	1/2
Sindocanda ciuitas	122	5	1/2
Priapidis portus	122	3	1/2
Anubingara	121	2	1/2
Prasodes sinus	121	2	1/2
Iouis extrema	120	1	1/2
Nubartha ciuitas	121	Equino.	
Azani flu. ostia	123	Austra.	1
Fontes fluuij	126	Septẽtrio.	1
Hodoca ciuitas	123	Australis	2
Orneon uel auuũ extrema	125	Austra.	2 1/2
Dagana ciuitas sacra luna	126	Australis	2
Corcobara ciuitas	127	Austra.	2 1/2
Dionysi seu Bacchi ciuitas	130	Austra.	1
Cetæum promont.	132	Austra.	2 1/2
Baraci flu. ostia	131	Septẽtri.	1
Fontes fluuij	128	2	
Bocana ciuitas	131	1	1/2
Mordi portus	131	2	1/2
Baraththa ciuitas in extremis	131	3	1/2
Solis portus	130	4	1/2

Littus magnum

Rocuri ciuitas in promont.	131	5	1/2
Rhizala portus	130	6	1/2
Oxia promont.	130	7	1/2
Gangis flu. ostia	129	7	1/2
Fontes fluuij	127	7	1/2

Taprobana, à ne ferri Sumatra sine Sumatra dicitur, ut Ioseph Indus, Ludouicus Vertomanus & alij testantur. Huic quatuor reges moderantur, omnes idololatrae.

Solis insulam facit Plinius, quæ & Nympharũ rubens cubile dicitur: ubi ob æstus intolerabilem omne animantium ingressum in circuitu fusi acris cõfessum exanimantur.

Afatana portus	129	8	1/2
Agadiba ciuitas	129	8	1/2
Panti Sinus	128 1/2	9	1/2
Anubingara ciuitas	128 1/2	9	1/2
* Modutti emporium	128	11	1/2
Phasis flu. ostia	127	11	1/2
Fontes fluuij	126	8	1/2
* Talacori emporium	126 1/2	11	1/2

Post quod est Boreũ promontoriũ. Mõtes in insula insignes sunt, qui Galibi appellantur, ex quibus fluunt Phasis, & Ganges. Et mons, qui Malca dicitur, unde fluunt Soanas, & Azanos, & Barraces. Et sub hoc monte usq; mare sunt Elephantũ pascua. Tenet autẽ insulã à parte maxime septentrionali Galibi & Maduntæ. Sub quibus Anurogrãmi, & Nanagadibi. Et sub Anurogrãmis Soani. Sub Nanagadibis autẽ Senni. Subq; ijs etiã Sandocandæ quidem uersus occasum. Et sub ipsis usq; Elephãtũ pascua Bumafani. Tarachi autẽ uersus solis ortũ tenet. Sub quibus Bocani & Morduli, & q; maximè australes, sunt Rhogãdani & Nanigiri.

Ciuitates autẽ in insula mediterraneæ hæc sunt

Anurogrãmum regia	124 1/2	8	3/4
* Maagrãmũ Metropolis	127	7	1/2
Adisamum	129	5	1/2
Poduce	124	3	3/4
Vlispada	126 1/2	Borealis	3
Nacaduma	128 1/2	Æquino.	

Ante Taprobanẽ multitudo insularum iacet, quas dicunt esse mille trecẽtas & septuaginta & octo numero. Quarũ tñ noĩa tradunt, hæc sunt

Vangana	120 1/2	11	3/4
Canathra	121 1/2	11	1/2
Orneorum uel auium	119	8	1/2
Aegidiorum	118	8	1/2
Monache	116	4	1/2
Ammine	117	4	1/2
Carcus	118	Australis	
Phelicus	116 1/2	Australis	2
Erene	120	Australis	2
Calandadrua	121	Australis	5
Arana	126	Australis	4
Bassa	126	Australis	6
Balaca	129	Australis	5
Alaba	131	Australis	4
Gumara	133	Australis	1
Zaba	135	Æquinoct.	
Zibala	135	Borealis	4
Nagadiba	135	Borealis	8
Susuara	130	Borealis	11 1/2

Orbis igitur necnõ prouinciarũ ac præfecturarũ enarratio particularis, hoc nobis explanata sit modo. Cæterũ cũ in principio cõpositionis ostẽderimus, quo pacto cogniti orbis pars, in sphaera describi possit, necnõ in superficie plana, ut

propter hanc, et est celebris in insula portus.

na ut, maxime similis & cōmensilis sit ijs, quæ in sphaera cōprehenduntur solida, cōgruatq; talibus uniuersi orbis explanationibus, descriptionem quandam addere summariam, ad demonstrationem eorum quæ uniuersaliter sunt cōtemplata, absoluat & ipsa secundum conuenientem rationem, quæ ita se habet.

Descriptio summaria
TABULÆ ORBIS.
CAPVT V.

ORBIS noster in tres diuisus est continentes à uetustioribus illis, qui sigillatim cōdiligentissime scripsere, commentariosq; reliquere de singulis, sicuti in historia, quibus & nos astipulamur, qui partim hæc inspeximus, partim uerò diligenter ab eis excepimus, ac ideo tabulam quo pacto totus orbis figurari possit, subiicere deliberauimus, ut nil discendi cupidis in expertum relinquatur, ex ijs, quæ particulatim utilia sunt, quo omnis historia ornetur, pariter & acumen uirium naturalium excitetur.

Pars terræ nostræ habitabilis terminatur ab ortu solis terra incognita, quæ populis orientibus Asiæ magnæ adiacet, Synisq; ac Sericæ. A meridie similiter terra incognita, quæ pelagus ambit Indicum, & quæ Æthiopiã, quæ à meridie est Libyæ, uocaturq; Agisynaba, complectitur.

Ab occasu etiam terra incognita, quæ sinu excipit Æthiopicum Libyæ, & deinde oceano occidentali, qui occidentalissimis Libyæ & Europæ adiacet partibus.

A septentrionibus autē coniuncto sibi oceano, qui insulas cōplectitur Britannicas necnō Europæ Borealissimas, appellaturq; Deucalidonijs & Sarmaticis, ac etiã terra incognita, quæ Borealissimis magnæ Asiæ adiacet regionibus, Sarmatiæ & Scythiæ, & Sericæ. Ex æquoribus uerò, quæ ab orbe excipiuntur habitabili, mare nostrū cū adnexis sibi sinibus, utpote sinu qui iuxta Adriam est, Pelagusq; Ægeū, necnō Propontidē, pontum quoq; ac Paludem Mæotim, per solum fretū Herculeū cū oceano cōmiscet, pelagi angustias quasi Isthmū Chersonesi instar faciens. Hyrcanum uerò mare, quod & Caspium dicitur, undiq; terra circumdatur, insulæ quo ad continentem oppositum, simile.

Similiter & mare, quod iuxta pelagus est Indicū, totū cū adiacētibus ei sinibus, tã iuxta sinum Arabicū, q̄ perlicū, necnō Gangeticū, & eū qui proprie magnus uocat sinus, undiq; à terra cir-

cumambitur. Quapropter ex tribus cōtinentibus, Asia adnectit Libyæ, & per dorsum Arabiæ quod mare nostrū à sinu segregat arabico, & p̄ terrā incognitā, quæ ab Indico alluit pelago. Europæ uerò adnectit per dorsum, quod inter paludē est Mæotim, oceanūq; Sarmaticū, super Tanais amnis defluuiō. Libyā uerò ab Europa solū freto disiungit, p̄ se ipsam illi cohærens minime, sed p̄ Asiā omnino, quoniam illa utriq; cōnectit, ambasq; per orientālē plagā attingit. Porro ex tribus illis cōtinentibus, magnitudinis gratia, Asia est prima, secūda Libyā, tertia Europa. Similiter iter maria prædicta, quæ à terra excipiuntur, rursus ob magnitudinē primū est mare iuxta Indicū pelagus, secundū nostrū, tertiu Hyrcanū, quod & Caspiū. Præterea inter sinus insigniores, primus est similiter & maior Gangericus, secūsus Persicus, tertius uerò Magnus, quartus Arabicus, quintus Æthiopicus, sextus Ponti, septimus Ægei pelagi, octauus Paludis Mæotidis, nonus Adriæ, Decimus uerò Propontidis. Ex insulis uerò insignioribus & peninsulis, prima est Tzprobane, secūda Albonis Britannicorum, tertia aurea Chersonesus, quarta Iuuenia Britanicorū, quinta Peloponesus, sexta Sicilia, septima Sardinia, octaua Cirnus, quæ & Corsica, nona Creta, decima Cyprus. Sanè meridionalē terræ cognitæ finē terminat parallelus, qui æquinoctiali est australior partibus $16 \frac{1}{2}$ qualiū est circulus maximus 360. Totidem etiã partibus qui per Meroē scribitur, æquinoctiali est septentrionalior. Septentrionalē uerò finē terminat parallelus, qui æquinoctiali est septentrionalior partibus 63 scribitur autē p̄ Thylē insulā, ita ut latitudo terræ cognitæ partiū fiat $79 \frac{1}{2}$ aut integris gradibus 80. Stadijs uerò quadraginta millibus ferè, ita ut pars una seu gradus unus, quingenta cōtineat Stadia, quæ admodū ex diligentibus deprehensum est dimētionibus. Totius uerò ambitus centū & octuaginta millia cōprehendat stadia. Rursus orientalem finem terræ cognitæ terminat meridianus scriptus per Synarū metropolim, distans ab eo, qui per Alexandriā scribitur, orientem uersus, super æquinoctiali partibus $119 \frac{1}{2}$ octo autem horis ferè æquinoctialibus. Occidentalē uerò finē terminat ille q̄ per fortunatas scribitur insulas, distatq; ab eo, qui per Alexandriā partibus 60 $\frac{1}{2}$ horis autē æquinoctialibus quatuor. A semicirculo uerò orientalissimo partibus 180. hac oris æquinoctialibus 12. ita ut longitudo orbis cogniti esse colligatur, super parte quidē æquinoctialis, stadiorum nonaginta milia. Super eo uerò q̄ est australissimus octuaginta & sex milliū ac trecentorū & ferè triginta. At super eo qui est septentrionalissimus millia

falsum est.

imo solo Isthmo ad sinum Arabicū nec est ibi aliqua terra incognita.

Hodie usq; ad Caput bonæ spei, q̄ est Africa continentis 12. gradus et titudinis meridionalis numerantur.

Nulli ab occasu huius terra incognita, sed occidentalis terra Africa partem caput albi & caput uiride dicitur Oceano adiacentes.

Ita esse falsum manifeste hodie esse Portugalijs in Calicut nauigatio.

quadragesima octingenta quinquaginta quatuor. Et rursus super eo, qui per Rhodum scribitur, sub quo potissimum factæ sunt dimensiones, distante ab æquinoctiali partibus 36. stadiorum septuaginta duorum ferè millium. Super eo autem qui per Syenem est quicquid ab æquinoctiali distat partibus $23\frac{1}{3}$, qui ferè in medio totius latitudinis situs est, Stadiorum octuaginta duo millia trecentorum triginta sex, secundum proportionem ipsam dictorum parallelorum ad æquinoctialem, ita ut longitudo orbis latitudine maior fiat, in climatibus quidem septentrionalissimis, quinquagesima ferè parte, in his uerò per Rhodum dimidia quodammodo & tertia parte, in his autem per Syenem totidem & ferè sexta, in australissimis quoque totidè. In his uerò qui sub æquinoctiali sunt totidem, ac insuper quarta. Magnitudo autem maximæ diei seu noctis, in parallelo quidem inter prædictos australissimo horarum æquinoctialium est 13, totidè & in eo qui per Meroën scribitur. In æquinoctiali autem horarum est 12. In eo uerò qui per Syenem describitur, horarum 12 $\frac{1}{2}$. At in eo qui est per Rhodum 14 $\frac{1}{2}$. In septentrionalissimo autè & qui per Thylè est 20. ita ut totius latitudinis differentia fiat horarum æquinoctialium nouè.

Armillaire Sphære

CVM HABITABILIS
li descriptio.

CAPVT VI.

DESCRIPITIO igitur dispositionis uniuersæ, ad tantam usque cõpetenter se habet. uerum haud absurdum erit his addere, quoniam modo apprensus terræ semisphæriũ, in quo habitabilis nostra est, in plano describat, à sphæra comprehensum armillari quãdoquidem plures qui demonstrationem hanc aggressi sunt ineptissimè ea uisi uidentur. Proponat igitur sphæram armillarem in plano describere, quæ partem cõplectatur terræ ita uisus situm habentem, secundum quem rectæ linearis sit cõmunibus sectionibus, hoc est meridiani, qui per tropicas nostras, cui & longitudo subiacebit, nostram habitabilem bifariam incidit, & paralleli, qui per Syenem in terra scribitur, qui & ipse latitudinem orbis æqualiter ferè secat. Sic autem habeantur rationes magnitudinum armillaire sphære & terræ, necnon uisus distantie, ut in eo spacio quod inter armillam æquinoctialis & æstiuæ continetur tropici, tota pars terræ appareat co-

gnita: Australiori semicirculo, eius qui per media signa est circuli, super terram constituto, ne ab illo obumbratio quædam fiat, terræ habitabilis, ad Boream cõstitutæ. His igitur suppositis dicti quidè meridiani, unius rectæ lineæ secundum axim ipsam facient apparenã, quasi uisus in plano, per eos ducto, cadat. Ob eãdem etiam causam parallelus per Syenem, rectæ lineæ apparenã præbebit, illa existente recta: reliqui uerò ex circulis inscribendis, secundum concava ad rectas lineas, inuersi apparebunt: meridiani quidem ad lineam eam quæ per polos est, paralleli uerò ad illam quæ per Syenem. & magis si qui plus ex utraque parte distant, quæadmodum per se liquet. Quo pacto uerò descriptionem hanc effingere possimus, ut quæ similis sit ad umbramentis uisualibus modus hic per quæ commodus nobis erit.

Esto meridianus qui per signa æquinoctialia in sphæra transit armillari A B C D circa centrum E, & diametrum A E C, intelligaturque A secundum polum Borealem, C uerò australem: ac sumatur B F & D G & B H & D K circumferentiæ in distantijs tropicorum ab æquinoctiali: A autem & L & A M & C N & C O à distantijs poli arctici & antarctici, secetque diameter æstiuæ ipsam A E iuxta P, quum igitur parallelum qui per Syenem scribitur, inter E & A positionem habere oporteat sit aut ratio circumferentiæ, quæ est à parallelo per Syenem ad æquinoctialem, ad quadrantem, quatuor ferè ad quindecim, dimidiæ autem E P ad E A eorundem ferè quatuor ad uiginti sesquitercia erit & E A lineæ quæ ex centro terræ exit. Assumatur iam E Q talium trium qualium est quatuor E A, & in centro E, distantia uerò E Q, scribatur in eodem plano circulus, qui terram complectatur Q R: & diuisa aliqua recta, quæ sit æqualis E Q, in nouaginta sectiones æquales, unius quadrantis æqualis ipsi E P, assumatur quidè E S sectionum uiginti trium semis & tertij, at E T sectionum sedecim tertij & duodecim, E V uerò eorundem sexaginta trium, & perducatur X S Y ad Q R recta cadens, uidelicet secundum parallelum per Syenem. Erit igitur T signum per quod scribetur parallelus ille, qui terminat australem finem habitabilis, & oppositus ei qui est per Meroën: V uerò per quod scribetur parallelus, qui terminat finem borealem, scriptusque per Thylem. Assumatur nunc signum paululum Australius T sicut Z & cõiungatur Z D producanturque S Y & Z D, ac coincident iuxta *. Si igitur nunc expositos circulos intelligamus in plano, per signa tropicorum & polorum, aspectumque super * propter subiecta: lineæ quidem

quidem ab * per M & G ac D & K & O productæ ad A C facient super ipsa sectiones, per quas scribentur ad aspectum segmenta quinque parallelorum: ueluti per sectionem Z scribetur circa D æquinoctialis. Lineæ uerò ab * super L & F & B & H & N coniunctæ apud A C sectiones facient, per quas scribentur ultra terraneæ portiones eorundem parallelorum. Similiter quoque in parallelis describendis in terra, si sumpserimus super Q R peculiare ab æquinoctiali distantias, ueluti V & T ac sectiones, quæ fient super eisdem per rectas lineas A Z coniunctis super semicirculo Q R habebimus oppositas eis secundum parallelos positiones, per quas scribentur dictorum parallelorum segmenta: ueluti G V F & D T B: super quibus sumentes exortus eorum quæ ordinanda sunt ex utraque parte meridiani T V & super X S Y recta in peculiaribus trium illorum parallelorum rationibus, scribemus per trium similium signorum particulas, subiectorum meridianorum, tanquam eorum qui definiant longitudinem, & F X B & G Y D.

Multitudo igitur in terra describendorum ad descriptionis magnitudinem adaptanda erit. In Armillarum uerò parabola, id obseruandum est, ut quum singula per dicta quatuor signa transeant, figura effingantur ouali, & non in mucrones desinant, in sectionibus apud circulum extremum, ne speciem præbeant fracturæ. Nam illic quoque congruam reliquis flexuram seruari oportet, quæ uis lineamenta curua, quæ ellipsim complectuntur, ultra extremum circulum totius descriptionis finitorem cadant, quod & in ueris armillis accidere uidetur. Animaduertendum prætereà, ne circuli solum lineæ existant, sed ut cum aliquali latitudinis commensuratione & colore differant, ac etiam ut ultra terraneæ circulorum portiones, obscuriores habeant colores, quæ illæ, quæ uisui sunt expositæ, quo in proximioribus fiant incisuræ secundum obumbrationes, quæ in ueris eueniunt armillis. Prætereà ut Zodiacus incidat super terram iuxta semicirculum australissimum, & per tropicum hyemalem, incidatur autem ab ipsa secundum Borealem, & per æstiuum tropicum. Conscribemus autem de his quoque in locis opportunis peculiare denominationes, ac etiam in circulis, qui in terra sunt numeros, qui in orbis descriptione sunt explanati distantiarum & horarum. Circa uerò exteriorem circulum uentorum ponemus nomina ad imitationem sphaeræ armillaris, apud adiacentes quinque parallelos & polos per adnotationes.

Descriptio extensionis.

N I S.

C A P U T V I I.



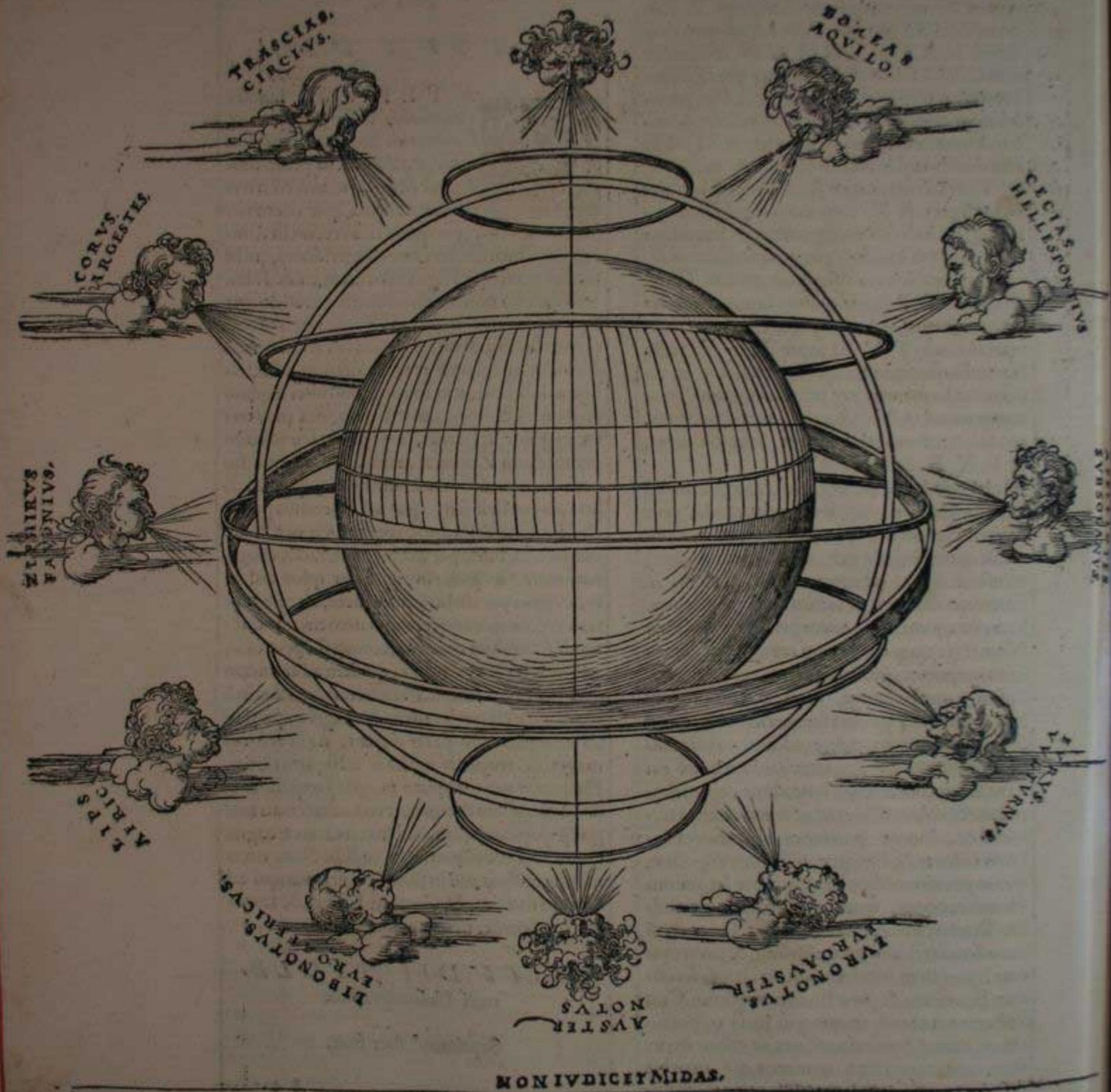
CETERVM huiusce extensionis descriptio quæ & summam armillari congruit sphaeræ, talis erit. In plano subiiciatur designatio, una cum terra comprehensa, quæ talem habeat positionem, per quam uisus rectus sit communibus incisionibus, hoc est meridiano, qui bifariam per tropica signa orbem secat, cui & subiacet longitudo nostri habitabilis: & parallelo per Syenem in terra scripto, qui & ipse ferè latitudinem orbis interfecat, ita autem se rationes magnitudinum sphaeræ ac terræ, necnon uisus habeant distantia, ut in spacio, quod inter æquinoctialem est & tropicum æstiuum, tota pars terræ cognita appareat, australiori semicirculo per medium Zodiacæ armillæ, constituto super terram, ne sub hac obumbratio quædam habitabilis nostræ fiat, quæ ad Borealius posita est hemisphaerium, quapropter dicti meridiani unius rectæ lineæ per axem ipsam faciât imaginationem, tanquam uisu in plano per ipsos cadente, ac etiam parallelus per Syenem, ob eam causam rectus uideatur. Reliqui uerò circuli adnotandi, secundum concaua, conuersi appareant, ad lineas rectas, meridiani quidem ad eam lineam quæ per polos transit. Paralleli autem ad eam lineam, quæ est per Syenem, & magis hi, qui plus ab utraque illarum parte distant, ita ut arcticus magis quam tropicus æstiuus ad septentriones. Hyemalis uerò tropicus magis quam æquinoctialis ad meridiem declinet, ac etiam antarcticus magis quam tropicus hyemalis. Prætereà terræ cognitæ pars ita constitutur, ut nullibi illam oceanus circumfluat, nisi in finibus descriptis, qui ad Corum sitæ sunt & Circium Libya, & Europæ, confirmiter uetustiorum historiarum.

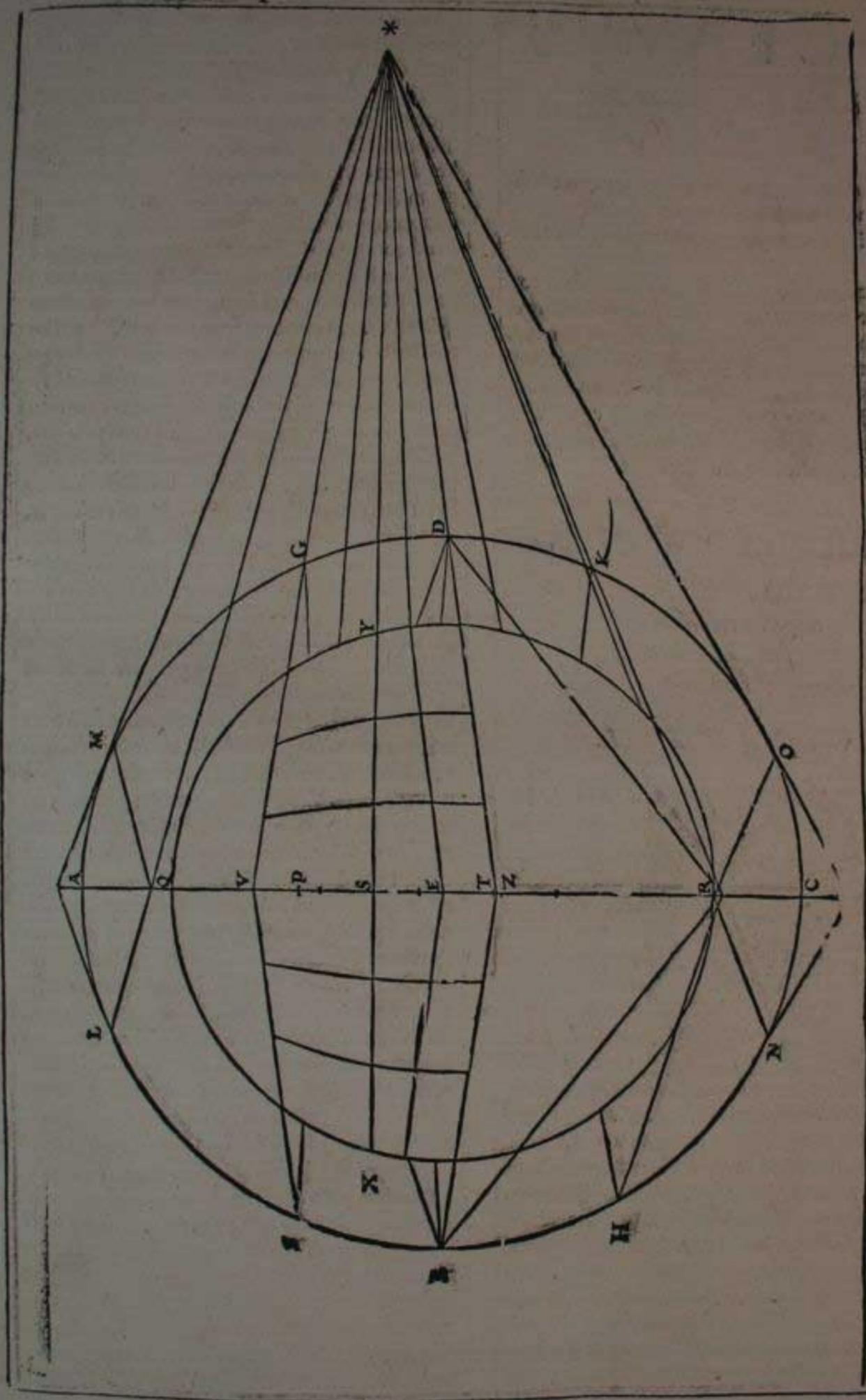
CLAVDII PTOLE
mæi Cosmographiæ.

Septimus Liber finit.

Claudii Ptolemæi

APARCTIAS.
SEPTEMBERIO.





OCTAVVS

LIBER HÆC
habet.

Cum qua præsuppositione facere oportet habitabilis nostræ diuisionem per tabulas. Quænam ad unamquæque tabulam describere conuenit.

Expositio omnium descriptionum, quibus continentur Europæ tabulæ decem, regiones triginta quatuor, ciuitates centum & decem & octo. Africæ tabulæ quatuor, regiones duodecim, ciuitates quadraginta duæ. Asiæ magnæ tabulæ duodecim, regiones quadraginta octo. Ciuitates centum & nonaginta, ita ut tabulæ orbis fiant 26 regiones 64 ciuitates 350.

Cum qua præsuppo-
sitione face-

re oportet habitabilis nostræ diuisionem ad tabulas.

CAPVT I.



QUE VÆCVN, que igitur ad enarrationem geographicam in medium adducere oportebat, tam ex frequentiori diligentia eorum, qui regiones nostras agnitas peragrarunt, quam ad faciliorem simul & magis peculiarem descriptionum aggregationem, sufficienter se habere arbitror. Nunc uero iuxta modum eorum qui ante nos fuerunt, tanquam summarie addendum erit, per quam loca in designatione uniusquisque, qui notari debet parallelus seu meridianus scribendus sit, ne ridiculum fiat, si omnia simpliciter loca, ac ea quoque, quæ haudquaquam in expositos incidunt circulos, adiacentes habeant situs parallelorum & meridianorum per ipsos descriptorum.

Postquam competens quedam descriptio habitabilis totius facta est, ut in una comprehensa tabula, sub uisum nostrum cadat: consequens est ut summarie, siendas exponamus descriptiones, si generalem illam in plures diuidere uelimus tabulas,

quo loca cuncta peragrata, cum lucidiori commensuratione ordinari queant. Etenim cum in uniuersa descriptione necessarium sit, quod rationes partium orbis inter se conferuntur, ut quedam propter frequentiam locorum ordinandorum dilatentur, alia autem propter defectum inscribendorum contrahantur, quod plerique obmittentes, multa quidem in tabulis ipsis puertere coacti sunt, tam in mensuris regionum, quam figuris, tamen haudquaquam ab historia recte deducti, quemadmodum si, qui maximam tabulæ partem Europæ attribuerunt, tam secundum longitudinem quam latitudinem, propter frequentiam & uarietatem locorum imponendorum. Asiæ autem secundum longitudinem nimium reliquerunt spatium. Libyæ uero secundum latitudinem propter contrarium, etenim ob causam hæc, Indicum pelagus, post Taprobanem ad septentriones conuertunt, cum ipsis tabula obstaret, quo minus ad solis ortum progredi possent, nihilque tale haberent, quod ex contrario super Scythia, Boreæ subiecta describere possent, rursusque occidentalem oceanum ad ortum uerterunt, obstante eis tabula: ad distantiam meridianam, quum nihil ibi seu interioris Libyæ aut Indiæ uastitas contineret, quod occidentali littori propter locorum frequentiam opponi posset.

Quapropter tales, cum terram uniuersam oceanum cingerent, a conscribendis erroribus incipere uisi sunt, historiamque ad impossibilia detorse runt. Nos uero in diuisione tabulæ præfati errorem euitare poterimus, si diuisiones ita fecerimus, ut regiones frequentiores, aut solæ sint, aut cum paucis tabulæ fortiatur, secundum maiores circulorum distantias. In frequentiores uero, & quæ non adeo multa intercipiunt totæ, cum pluribus similibus, sub una comprehendatur tabula, in minoribus circulorum distantijs. Haud enim necesse est, ut omnes tabulæ inuicem sint commensurate, sed solum ut in singulis inuicem conseruetur ratio quemadmodum cum caput solum depingimus, solum quæ capitis sunt, aut quæ manu solum, quæ manus sunt solum. Non enim quæ capitis sunt cum manu iungimus, nisi cum sub una figura totum facimus hominem. Quemadmodum enim nil impedit totum, nonnumquam augere, nonnumquam uero minuire, ita nil impedimento erit, ex partibus, cum per se constant, quedam ob capacitatem supponendarum tabularum augere, quedam uero minuire. Nec multum a ueritate aberit, quemadmodum in principio compositionis præfati sumus, si lineas rectas, pro circulis incidentibus per partes tabularum inscribamus, lineas etiam meridianas haudquaquam inclinatas, sed illas inuicem æque distantes, quauis enim uniuersa habitabilis, tam latitudinis, quam longitudinis termini, secundum magnas sumpti

sumpti distantias præcipuas in extremis circulis faciant mutationes, non tamen ita in singulis accidit tabulis, ac ideo secundum rationem parallelis, qui bifariam incidit tabulam, ad circulum maximum, necessarium dicimus, ut quæ plurimas faciamus parabolas, ne per totam distantiam tabulæ, id quod indagamus, querere cogatur, sed solum illud, quod ex ea à medio est ad alterum extremorum.

QUÆNAM PER SINGULAS Tabulas adscribere congruat.

CAPUT II.



ALII igitur præsuppositiones decem comprehendemus tabulis. Libyæ uerò quatuor. Aliæ autem duo decim, in singulis præscriptiões ponemus, præmittentes, cuiusnam continentis tabula quæque existat, & quæ magna, quasque contineat regiones, & quæ rationem habeat parallelus, qui per medium illarum transit, quæ exactissimè ad meridianum, & quænam circumscriptione totius fiat tabulæ, subordinantes per singulas regiones, ciuitatum insignium eleuationes, assumptas ad magnitudinem dierum, in ipsis. Situs uerò secundum longitudinem ab distantis meridiani, qui est per Alexandriam, siue ad ortum, siue ad occasum magnitudinis ferè horarum æquinoctialium. Et numquid qui Zodiaco sunt subiecti, sol semel uel bis super uerticem fiat, ac quæ admodum dispositus sit ad conuersiones. Quin & quamnam stellam fixam singula loca in uertice habeant ad didissemus, si in obseruando apparerent latitudines ad æquinoctialem, hoc est si semper per eosdem parallelis transirent, uerum cum in mathematica compositione ostenderimus, quod & fixarum sphaera incidit in sequentia mundi circa tropica & æquinoctialia signa, & haud quaquam circa æquinoctiales polos, sed circa eos qui in medio sunt circuli per Zodiacum, quemadmodum & errantium, non possunt eandem astra semper in eisdem locis supra uerticem esse, sed necesse est, ut ex his alia transeant ad loca prioribus septentrionaliora, alia uerò ad australiora, superuacua nobis uisa fuit ea descriptionis additio, quum secundum talè hypothèsim, si super sphaera stellata, positionem ipsius in temporibus quæsitis, ad circulum qui per ambos est polos constituerimus, totamque circuiturimus ad permanens meridiani diuisum latus, facile considerare possumus singulum ipsius, totidem ab æquinoctiali distare par-

tibus, quot & perquisiti loci, ad eadem ipsa parallelus, obiterque deprehendere, nullo omnino nulla ex errantibus stellis per signum illud incedat, seu una, aut plures, & quænam illa existat. Quibus ita præfinitis, iam ab alio inchoandum est proposito.

ADDITIONE MICHAELIS VILLANOVA.

Omnes octauis huius libri numerorum notas ex superius traditis emendatis facillime. Ab Alexandria intelliges distantias, si memineris eius longitudinem esse partium 60, cum sensisse, nam cuiusque alterius urbis longitudinem minor, distantiam ab Alexandria uersus occasum facit: longitudo hæc maior, distantiam uersus ortum. Quantitatem longitudinis discet, quindecim partibus differentie horam describendo, & cuiuslibet parti 4 horæ minutias, quod & in alijs quibuscumque tue regionis urbibus obseruabis. Maxime dici quantitatem hæc una tabella generaliter edocebit, assumpta ex superioribus libris urbis tue latitudine, quæ si fuerit 45 graduum, maxima dies erit horarum 15, cum 26 minutis: si fuerit 46, addes quintam partem differentie ad proxime maiorem.

Tabula I. Europæ.



PRIMA Europæ tabula Britannicas continet insulas, cum adiacentibusque insulis. Parallelus uerò eius medius rationem habet ad meridianum, quam undecim ferè ad uiginti. Circumscribitur autem tabula undecimque oceano. Ab ortu germanico, a meridie Britannico, & eo qui appellatur Vergilius. Ab occasu occidentali. Ab septentrionibus uerò Hyperboreo, & qui uiuocatur Deucallidionius. Thyle igitur insula maximam diem habet horarum æquinoctialium 20. Distatque ab Alexandria occasum uersus horis duabus. Hybernæ uerò insulæ ciuitates insignes. Eiusdem nominis cuius & insula ciuitas + Hybernæ, maximam diem habet hor. 18. Distatque ab Alexandria occasum uersus hor. 3 & 1/4. Rheba uerò maximam diem habet horarum 18 1/2. Et distat ab Alexandria uersus occasum hor. 3 quinta una. Albionis uerò insulæ Londinium maximam diem habet hor. 17. Distatque ab Alexandria occasum uersus horis 2 3/4. Eboracum maximam diem habet horarum 17 1/2 1/4. Distat ab Alexandria uersus occasum hor. 2 3/4. Caturactonium maximam diem habet horarum 18. Et distat ab Alexandria uersus occasum hor. 2 3/4. Alata castra maximam diem habent horarum 18 1/2. Distantque ab Alexandria occasum uersus hor. 2 1/6.

per gradum latitudinis	quantitas maxime diei.
ho.	mi.
5	12 17
10	12 15
15	12 14
20	12 13
25	12 12
30	12 11
35	12 10
40	12 9
45	12 8
50	12 7
55	12 6
60	12 5
65	12 4
70	12 3

dies duorum mensium.

Europæ tabule decem, prouincie 349 ciuitates 119.

+ Iuernus

Dumna autem insula maximam diem habet horarum $19 \frac{1}{2}$. Ac distat ab Alexandria uersus occasum hor. 2.
Vectis uero insula maximam diem habet horarum 16 $\frac{1}{2}$. Distatq; ab Alexandria uersus occasum hor. 2 $\frac{1}{2}$. ferè.

Tabula II.



SECVNDA Europæ tabula continet Hispaniam totam, in tres prouincias partitam, cum insulis sibi adiacentibus.
Parallelus autem per eius medium ductus, rationē habet ad meridianū, quam tria ad quatuor ferè.

Terminatur autem tabula

Ab oriente Pyrenæis montibus
A meridie Balearico & Iberico pelago, fretoq; Herculeo, & parte exterioris maris
Ab occasu occidentali oceano
A septentrionibus autem oceano Cantabrico.

Lusitanie prouinciæ.

Norba Cæsarea maximam diem habet horarum $14 \frac{1}{2} \frac{1}{2} \frac{1}{2}$. ferè. Distatq; ab Alexandria uersus occasum hor. 3 $\frac{1}{2}$ ferè.

Augusta emerita maximam diem habet horarum $14 \frac{1}{2} \frac{1}{2}$. Et distat ab Alexandria uersus occasum hor. 3 $\frac{1}{2}$. ferè.

Bæticæ

Islpalis habet maximam diem hor. $14 \frac{1}{2}$. Et distat ab Alexandria uersus occasum hor. 3 $\frac{1}{2}$.

Corduba maximam diem habet hora. $14 \frac{1}{2} \frac{1}{2} \frac{1}{2}$ ferè. Et distat ab Alexandria uersus occasum hor. 3 $\frac{1}{2}$.

Tarraconensis

Asturica Augusta maximam diem habet hora. $15 \frac{1}{2} \frac{1}{2}$. Et distat ab Alexandria uersus occasum hor. 3 $\frac{1}{2}$.

Noua Chartago habet maximam diem horarum $14 \frac{1}{2}$. Et distat ab Alexandria uersus occasum hor. 3 $\frac{1}{2}$.

Tarracon maximam diem habet horarum 15. Et distat ab Alexandria uersus occasum horis $2 \frac{1}{2} \frac{1}{2} \frac{1}{2}$.

Clunia maximam diem habet horarū 15 octaua parte. Et distat ab Alexandria uersus occasum horis 3 $\frac{1}{4}$.

Cæsarea Augusta maximam diem habet horarū 15 $\frac{1}{2}$. Et distat ab Alexandria uersus occasum hor. 3.

Gadira insula maximam diem habet horarum $14 \frac{1}{2}$. Et distat ab Alexandria uersus occasum hor. 3 $\frac{1}{2}$.

Tabula III.



TERTIA Europæ tabula continet Gallias in quatuor prouincijs cum insulis sibi adiacentibus. Medius ipsarū parallelus rationē habet ad meridianum quā duo ad tria.

Circumscribitur autem tabula

Ab ortu Italia & Rætia ac Germania
A meridie mari Gallico
Ab occasu montibus Pyrenæis & oceano aquitanico
A septentrionibus oceano.

Aquitaniæ Celtogallaciæ

Mediolanium maximam diem habet hora. $15 \frac{1}{2}$. Et distat ab Alexandria uersus occasum hor. $2 \frac{1}{2} \frac{1}{2}$.
Burdigala maximam diem habet hora. $15 \frac{1}{2}$. Et distat ab Alexandria uersus occasum horis $2 \frac{1}{2}$ & $\frac{1}{2}$ ferè.

Lugdunensis Gallie

Augustodunum maximam diem habet horarum $15 \frac{1}{2} \frac{1}{4}$. Et distat ab Alexandria uersus occasum hor. $2 \frac{1}{2}$ & $\frac{1}{2}$.

Lugdunum maximam diem habet hora. $15 \frac{1}{2}$. Et distat ab Alexandria uersus occasum horis $2 \frac{1}{2}$ & $\frac{1}{2}$ ferè.

Belgiæ Gallie

Rigiacū maximam diem habet hor. $16 \frac{1}{2}$. Et distat ab Alexandria uersus occasum horis $2 \frac{1}{2}$ ferè.
Durocorturum maximam diem habet horarū 16 octaua parte. Et distat ab Alexandria uersus occasum ho. $2 \frac{1}{2} \frac{1}{2}$.

Narbonensis Celtogallaciæ

Massilia maximam diem habet hora. $15 \frac{1}{2}$. Et distat ab Alexandria uersus occasum horis. $2 \frac{1}{2}$.

Narbon & ipsa maximam diem habet horarū $15 \frac{1}{2}$. Et distat ab Alexandria uersus occasum hor. $2 \frac{1}{2}$ decima parte.

Vienna maximam diem habet hora. $15 \frac{1}{2}$. Et distat ab Alexandria uersus occasum hor. $2 \frac{1}{2}$ & $\frac{1}{2}$.

Nemausus maximam diem habet hor. $15 \frac{1}{2} \frac{1}{2}$. Et distat ab Alexandria uersus occasum horis $2 \frac{1}{2}$.

Tabula IIII.



EUROPE tabula quarta continet Germaniam magnam cum insulis sibi adiacentibus. Medius ipsius parallelus rationem habet ad meridianū quam tria ad quinque.

Terminatur autem tabula

Ab oriente Iazygibus Metanastis & Sarmatia Europæ.

ria Europæ.
 A meridie Rhetia & Norico, & duabus Pannoniis.
 Ab occasu Gallia Belgica per Rhenum fluvium.
 A septentrionibus Germanico oceano.
 Germaniæ ciuitates insignes
 Amasia maximam diem habet horarum. 16 $\frac{1}{2}$.
 Et distat ab Alexandria uersus occasum horis 2 ferè.
 Luppia maximam diem habet horarum. 16 $\frac{1}{2}$ $\frac{1}{4}$.
 Et distat ab Alexandria uersus occasum horarum. 1 $\frac{3}{4}$.
 Rhodunum maximam diem habet horarum. 15 $\frac{1}{2}$ $\frac{1}{3}$. Et distat ab Alexandria uersus occasum horarum. 1 $\frac{1}{3}$.
 Scandia insula maximam diem habet horarum. 8. Et distat ab Alexandria uersus occasum horarum. 1.

Tabula V.



QUINTA Europæ tabula complectitur Rhetiam & Vindeliciam, ac Noricum, duasque Pannonias, & totam Illyridem, cum insulis adiacentibus.

Medius eius parallelus rationem habet ad meridianum, quam quadragesimaria ad sexaginta.

Circumscribitur autem tabula

Ab oriente Iazigibus Metanastis & Mysia superior.

A meridie parte Macedonia, & sinu Adriatico, & parte Italiae.

Ab occasu parte Galliae.

A septentrionibus Germania per fluvium Danubium.

Rhetiae

Brigantium maximam diem habet horarum. 15 $\frac{3}{4}$.

Et distat ab Alexandria uersus occasum horis duabus.

Vindeliciae

Augusta Vindelicorum maximam diem habet horarum 15 $\frac{1}{2}$ $\frac{1}{4}$. ferè. Et distat ab Alexandria uersus occasum horarum. 1 $\frac{1}{2}$ $\frac{1}{3}$.

Norici

Aredate maximam diem habet horarum. 15 $\frac{1}{2}$ $\frac{1}{3}$.
 Et distat ab Alexandria uersus occasum horarum. 1 $\frac{3}{4}$.

Iulium Carnicum maximam diem habet horarum 15 $\frac{1}{2}$. & quid parum. Distatque ab Alexandria uersus occasum horarum. 1 $\frac{3}{4}$.

Pannoniae superioris

Pactouium maximam diem habet horarum. 15 $\frac{1}{2}$. Et distat ab Alexandria uersus occasum horarum. 1 $\frac{1}{2}$.

Sacarbantia maximam diem habet horarum. 15 $\frac{1}{2}$ $\frac{1}{3}$. Et distat ab Alexandria uersus occasum horarum. 1 $\frac{1}{3}$.

Emona maximam diem habet horarum. 15 $\frac{1}{2}$. & aliquid plus. Distatque ab Alexandria uersus occasum horarum. 1 $\frac{1}{2}$.

Pannoniae inferioris

Serbinum maiorem diem habet horarum. 15 $\frac{1}{2}$ $\frac{1}{2}$. Et distat ab Alexandria uersus occasum horarum. 1. quinta parte.

Sirmium maximam diem habet horarum 15 $\frac{1}{2}$. Et distat ab Alexandria uersus occasum horarum. 1.

Illyridis

Iadera maximam diem habet horarum 15 $\frac{1}{3}$. ferè. Et distat ab Alexandria uersus occasum horarum. 1 $\frac{1}{3}$.

Sidrona maximam diem habet horarum. 15 $\frac{1}{3}$ $\frac{1}{2}$. ferè. Et distat ab Alexandria ad occasum horarum. 1 $\frac{1}{6}$.

Salonae Dalmatiae maximam diem habent horarum 15 $\frac{1}{4}$. Et distat ab Alexandria uersus occasum horarum. 1 $\frac{1}{6}$.

Narbona maximam diem habet horarum. 15 $\frac{1}{4}$. ferè. Et distat ab Alexandria uersus occasum horarum. 1.

Scardona insula maximam diem habet horarum 13 $\frac{1}{3}$. ferè. Et distat ab Alexandria uersus occasum horarum $\frac{2}{3}$ quinta parte ferè.

Tabula VI.



SEXTA Europæ tabula continet Italiam totam, & Cyrum insulam, cum insulis Italiae adiacentibus.

Parallelus ipsius medius rationem habet ad meridianum, quam tria ad quatuor.

Terminatur autem tabula

Ab ortu sinu Adriatico, & Ionio pelago.

A meridie partim Adriatico, & Tyrrheno, necnon Ligustico mari.

Ab occasu Alpium montibus, qui iuxta Galliam sunt.

A septentrionibus Alpium, qui sub Rhetia & Vindelicia sunt, montibus, ac Alpino monte, qui sub Norico est, uocaturque Caruanga, & parte sinus Adriatici.

Insignes Italiae ciuitates

Roma regia maximam diem habet horarum. 15 $\frac{1}{2}$. Et distat ab Alexandria uersus occasum horarum. 1 $\frac{1}{2}$.

Nicaea Massiliensium maximam diem habet horarum. 15 $\frac{1}{4}$. Et distat ab Alexandria uersus occasum horarum. 2 $\frac{1}{2}$.

Tarracinae maximam diem habent horarum 15. Et distant ab Alexandria uersus occasum horarum. 1 & $\frac{1}{2}$.

Neapolis maximam diem habet horarum. 15. ferè.

m

Et distat ab Alexandria uersus occasum hora 1 & $\frac{1}{4}$.

Brundisium maximam diem habet horarum $14 \frac{1}{2}$. Et distat ab Alexandria uersus occasum hora 1 & quinta parte.

Ancon maximam diem habet horarum 15 $\frac{1}{4}$. Et distat ab Alexandria uersus occasum hora 1 $\frac{1}{4}$.

Rauenna maximam diem habet hora. 15 $\frac{3}{4}$. Et distat ab Alexandria uersus occasum hora 1 $\frac{1}{4}$.

Aquilegia maximam diem habet hora. 15 $\frac{1}{2}$. Et distat ab Alexandria uersus occasum hora 1 $\frac{1}{2}$ & ferè.

Beneuentus maximam diem habet hora. 15. Et distat ab Alexandria uersus occasum hora 1 $\frac{1}{4}$.

Capua maximam diem habet horarum 15. Et distat ab Alexandria uersus occasum hora 1 $\frac{1}{2}$.

Cyrni insulæ

Valeria maiorem diem habet hora. $14 \frac{1}{2} \frac{1}{4} \frac{1}{8}$. Et distat ab Alexandria uersus occasum horis 2 ferè.

Mariana maximam diem habet horarum, 15. Et distat ab Alexandria uersus occasum horis 2. ferè.

Tabula VII.



I A B V L A septima Europæ continet Sardiniam, & Siciliam insulas.

Parallelus ipsius medius rationem habet ad meridianum, quam quatuor ad quinque.

Circumscribitur autem tabula.

Ab omni parte pelago.

Ab ortu Adriatico.

A meridie Africano.

Ab occasu Sardoo.

A septentrionibus Ligustico & Tyrreno.

Sardinia insulæ

Sufaleos maximam diem habet hora. $14 \frac{1}{2}$. Et distat ab Alexandria uersus occasum hora $1 \frac{1}{2} \frac{1}{4}$.

Carallis maximam diem habet horarum. $14 \frac{1}{2}$. Et distat ab Alexandria uersus occasum hora. $1 \frac{1}{2} \frac{1}{4}$.

Turris Byssonis maximam diem habet horarum $14 \frac{1}{2} \frac{1}{4}$. Et distat ab Alexandria uersus occasum hor. 2. ferè.

Gurulis noua maximam diem habet horarum $14 \frac{1}{2} \frac{1}{8}$. Et distat ab Alexandria uersus occasum hor. 2.

Siciliae

Lilybaeum maximam diem habet horar. $14 \frac{1}{2}$. Et distat ab Alexandria uersus occasum hora 1 $\frac{1}{4}$.

Syracusæ maximam diem habent hor. $14 \frac{1}{2} \frac{1}{8}$. Et distant ab Alexandria uersus occasum hora 1 $\frac{1}{4}$.

Messena maximam diem habet ho. $14 \frac{1}{2} \frac{1}{4}$. Et distat ab Alexandria uersus occasum hora 1 $\frac{1}{4}$.

Centuripæ maximam diem habent horarum $14 \frac{1}{2}$. Et distant ab Alexandria uersus occasum hor. 1 $\frac{1}{4}$.

Segesta maximam diem habet horarum $14 \frac{1}{2}$ & quid parum. Distatq; ab Alexandria uersus occasum hor. 1 $\frac{1}{2}$.

Catana maximam diem habet hora. $14 \frac{1}{2}$. Et distat ab Alexandria uersus occasum ho. 1 $\frac{1}{4}$.

Tabula VIII.



O C T A V A Europæ tabula continet Sarmatiam, quæ in ea est, & Tauricam Chersonesum.

Parallelus ipsius medius rationem habet ad meridianum, quã undecim ad uiginti.

Terminatur autem tabula

Ab ortu Bosphoro Cimmerico, & Maotide paludæ, ac Tanai fluuio, iuxta Sarmatiam, quæ in Asia est.

A meridie mari Pontico, & parte Mysia inferioris, & Dacia, ac Iazigibus metanastis.

Ab occasu montibus Sarmaticis appellatis, ac Germania, & Vistula fluuio.

A septentrionibus Venedico sinu, & Sarmatico oceano, ac terra incognita.

Sarmatiæ insignes ciuitates

Tamyraca maximam diem habet hor. æquinoctialium 16. Et distat ab Alexandria uersus occasum horæ unius æquinoctialis parte 15 ferè.

Naubarum maximam diem habet hora. 16 $\frac{1}{4}$. Et distat ab Alexandria uersus occasum horæ unius parte octaua.

Olbia, quæ & Boristhenes, maximam diem habet hor. 16. Et distat ab Alexandria uersus occasum horæ quinta parte.

Tauricæ Chersonesi

Theodosia maximam diem habet ho. 15 $\frac{1}{2} \frac{1}{4}$. Et distat ab Alexandria uersus ortum horæ unius parte quinta.

Panticapæa maximam diem habet hor. 15 $\frac{1}{2} \frac{1}{4}$. Distatq; ab Alexandria ad ortum quarta parte horæ unius.

Tabula

Tabula IX.



NONA Europæ tabula continet Iaziges Metanastas, Daciam, utramque Mysiam, Thraciam, & Chersonesum. Medius ipsius parallelus rationem habet ad meridianum, quæ 43.

ad 60.

Terminatur autem tabula

Ab ortu Pontico mari, & Thracio Bosphoro, atque Propontide, & Hellesponto.

A meridie Ægeo pelago, & Macedonia.

Ab occasu Pannonia inferiori, ac Dalmacia.

A septentrionibus Sarmatia, quæ est in Europa.

Iazigum

Gormanum Iazigum maximam diem habet horarum 16. Et distat ab Alexandria uersus occasum hor. 1 $\frac{1}{2}$.

Daciæ

Salinæ maximam diem habent hor. 15 $\frac{1}{2}$ $\frac{1}{3}$. Et distant ab Alexandria uersus occasum horæ unius $\frac{2}{3}$.

Zarmisegethusa regia maximam diem habet horarum 15 $\frac{1}{2}$. Et distat ab Alexandria uersus occasum hor. 1. ferè.

Mysia superioris

Rhætiaria maximam diem habet hora. 15 $\frac{1}{4}$. Et distant ab Alexandria uersus occasum horæ $\frac{1}{2}$ $\frac{1}{4}$.

Scupi maximam diem habent horarum 15 $\frac{1}{2}$. Et distant ab Alexandria uersus occasum horæ $\frac{1}{2}$ $\frac{1}{3}$.

Mysia inferioris

Odessus maximam diem habet horarum 15 $\frac{1}{2}$. Et distat ab Alexandria uersus occasum horæ unius parte tertia.

Oescus maximam diem habet horarum 15 $\frac{1}{3}$. Et distat ab Alexandria uersus occasum horæ unius $\frac{2}{3}$.

Thraciæ

Aenus maximam diem habet horarum 15. Et distat ab Alexandria uersus occasum horæ unius $\frac{1}{2}$.

Apollonia maximam diem habet hora. 15 $\frac{1}{3}$. Et distat ab Alexandria uersus occasum horæ $\frac{1}{3}$.

Constantinopolis uel Byzantium maximam diem habet hor. 15 $\frac{1}{4}$. Et distat ab Alexandria uersus occasum hor. $\frac{1}{4}$ ferè.

Perinthus maximam diem habet horarum 15 $\frac{2}{3}$. Et distat ab Alexandria uersus occasum horæ unius $\frac{1}{3}$.

Nicopolis maximam diem habet hora. 15 $\frac{1}{4}$. Et distat ab Alexandria uersus occasum horæ $\frac{1}{2}$ $\frac{1}{4}$.

Lyfimachia maximam diem habet hora. 15. Et distat ab Alexandria uersus occasum horæ unius $\frac{1}{2}$ $\frac{1}{2}$.

Præconesus maximam diem habet hor. 15. cū octaua parte. Et distat ab Alexandria uersus occasum horæ unius tertia ferè parte.

Chersonesi

Elæus maximam diem habet hor. 15 $\frac{1}{3}$ & decimæ partis. Et distat ab Alexandria uersus occasum horæ unius $\frac{1}{3}$ $\frac{1}{2}$.

Sestos maximam diem habet horarum 15. Et distat ab Alexandria uersus occasum horæ unius $\frac{1}{3}$.

Tabula X.



TABULA decima & ultima Europæ, continet Macedoniam, Epirum, & Achaiam, Peloponnesumque, & Cretam insulam, & Eubœam, cum insulis adiacentibus. Medius eius parallelus rationem habet ad meridianum, quam septem ad nouem.

Terminatur autem tabula

Ab oriente Ægeo pelago, Myrtooque, & Carpathio.

A meridie Adriatico pelago, & Libyco.

Ab occidente Ionio pelago, & Adriatico.

A septentrionibus autem Dalmatia, & Mysia superiori & Thracia.

Macedoniæ ciuitates insignes

Dirrachium maximam diem habet hora. 15. Et distat ab Alexandria uersus occasum horæ 1.

Theſſalonica maximam diem habet ho. 14 $\frac{1}{2}$ $\frac{1}{3}$ $\frac{1}{2}$. Et distat ab Alexandria uersus occasum horæ $\frac{2}{3}$.

Amphipolis maximam diem habet hora. 15. Et distat ab Alexandria uersus occasum horæ unius $\frac{2}{3}$.

Heraclea maximam diem habet horarum 15. Et distat ab Alexandria uersus occasum horæ unius $\frac{1}{2}$ $\frac{1}{3}$ ferè.

Ædessa maximam diem habet ho. 14 $\frac{1}{2}$ $\frac{1}{3}$ $\frac{1}{2}$. Distatque ab Alexandria uersus occasum horæ unius $\frac{1}{2}$ $\frac{1}{4}$.

Pella maximam diem habet horarum 14 $\frac{1}{2}$ $\frac{1}{3}$ $\frac{1}{2}$. Et distat ab Alexandria uersus occasum horæ $\frac{2}{3}$.

Larissa Pelasgiensium maximam diem habet horarum 14 $\frac{1}{2}$ $\frac{1}{3}$. Et distat ab Alexandria uersus occasum horæ unius $\frac{2}{3}$.

Casandria maximam diem habet horarum 14 $\frac{1}{2}$ $\frac{1}{3}$ $\frac{1}{2}$. Et distat ab Alexandria uersus occasum horæ $\frac{2}{3}$ ferè.

Lemnos insula maximam diem habet horarum 15. Et distat ab Alexandria uersus occasum horæ

ræ $\frac{1}{2}$ & aliquid plus.

Epiri ciuitates insignes

Nicopolis maximam diem habet hor. $14 \frac{1}{3}$ ferè. Et distat ab Alexandria uersus occasum horæ $\frac{1}{2}$.

Ambracia maiorem diem habet hora. $14 \frac{2}{3}$. Et distat ab Alexandria uersus occasum horæ $\frac{1}{2}$ ferè.

Corcyræ insulæ ciuitates insignes

Ciuitas eiusdem nominis maximam diem habet horarum $14 \frac{1}{2}$ cū octaua parte ferè. Et distat ab Alexandria uersus occasum hor. 1 . ferè.
Cephalenia insula maximam diem habet horarum $14 \frac{1}{2}$. Et distat ab Alexandria uersus occasum hor. $\frac{1}{2}$.

Achaicæ ciuitates insignes

Thebæ Boetiæ maximam diem habent horarum $14 \frac{2}{3}$ ferè. Et distant ab Alexandria uersus occasum hor. $\frac{1}{2}$.

Megara maximam diem habet hora. $14 \frac{1}{2}$ cum octaua parte. Et distat ab Alexandria uersus occasum horæ $\frac{1}{2}$ & decimaquinta parte.

Athenæ maximam diem habent hora. $14 \frac{1}{2}$. Et distant ab Alexandria uersus occasum horæ $\frac{1}{2}$.

Peloponnesi ciuitates insignes

Mefena maximam diem habet hora. $14 \frac{1}{3}$. Et distat ab Alexandria uersus occasum horæ $\frac{2}{3}$.

Corinthus maximam diem habet hor. $14 \frac{1}{2}$. Distatq; ab Alexandria uersus occasum horæ $\frac{1}{2}$ & octaua parte.

Tegea maximam diem habet horarum $14 \frac{1}{2}$. Et distat ab Alexandria uersus occasum hor. $\frac{2}{3}$.

Argos maximam diem habet horarum $14 \frac{1}{2}$. Et distat ab Alexandria uersus occasum hor. $\frac{1}{2}$ & octaua parte.

Lacedæmon maximam diem habet horarum $4 \frac{1}{2}$. Et distat ab Alexandria uersus occasum horæ $\frac{2}{3}$.

Eubcæ insulæ ciuitates insignes

Chalcis maximam diem habet horarum $14 \frac{2}{3}$. Et distat ab Alexandria uersus occasum horæ $\frac{1}{2}$.

Caristus maximam diem habet horarum $14 \frac{2}{3}$. Distatq; ab Alexandria occasum uersus horæ $\frac{1}{2}$ & decimaquinta parte.

Cretæ insulæ

Cortyna maximam diem habet ho. $14 \frac{1}{3}$. Ac distat ab Alexandria uersus occasum ho. $\frac{1}{2}$.

Cnosus maximam diem habet hora. $14 \frac{1}{3}$. Distatq; ab Alexandria uersus occasum tertia parte horæ unius & uigesima parte.

APHRICAE

Tabulæ quatuor.

Regiones duodecim.

Ciuitates quadragesime.

Tabula I.



PRIMA Aphricæ tabula continet ambas Mauritanias, Tingitanam, & Cæsariensem. Parallelus ipsius medius rationem habet ad meridianū, quam tredecim ad quindecim.

Terminatur autem tabula

Ab ortu Aphrica.

A meridie interiori Libya iuxta Getuliam.

Ab occasu occidentali oceano.

A septentrionibus freto Herculeo, & Iberico pelago, & Sardoo.

Mauritanicæ Tingitanicæ insignes ciuitates

Tingis maximam diem habet horarum æquinoctialium $14 \frac{1}{3}$ ferè. Et distat ab Alexandria uersus occasum hor. $3 \frac{1}{2}$.

Lixia maximam diem habet hor. $14 \frac{1}{3}$. Et distat ab Alexandria uersus occasum ho. $3 \frac{1}{2}$.

Volubilis maximam diem habet horarū $14 \frac{1}{4}$. Et distat ab Alexandria uersus occasum hora. $3 \frac{1}{2}$ ferè.

Zilia maximam diem habet hora. $14 \frac{1}{3}$. Et distat ab Alexandria uersus occasum horis $3 \frac{1}{2}$.

Cæsariensis ciuitates insignes

Cartenna maximam diem habet horarum $14 \frac{1}{3}$. Et distat ab Alexandria uersus occasum horis 3 .

Iulia Cæsarea maximam diem habet horarum $14 \frac{1}{4}$. Et distat ab Alexandria uersus occasum hor. $2 \frac{1}{2}$.

Saldæ maximam diem habent horarum. $14 \frac{1}{4}$. Et distant ab Alexandria uersus occasum horis $2 \frac{1}{2}$.

Oppidum nouum maximam diem habet hora. $14 \frac{1}{4}$ ferè. Et distat ab Alexandria uersus occasum hor. 3 ferè.

Zuchabari maximam diem habet hora. $14 \frac{1}{4}$ ferè. Et distat ab Alex. uersus occasum ho. $2 \frac{1}{2}$.

Tubusuptus maximam diem habet horarum $14 \frac{1}{2}$. Et distat ab Alexandria uersus occasum hor. $2 \frac{1}{2}$.

Tabula

Tabula II.



SECUNDA Aphricæ tabula continet Aphricam, & insulas, quæ circa ipsam sunt. Parallelus ipsius medius, rationem habet ad meridianum, quam tredecim ad quindecim.

Terminatur autem tabula

Ab oriente Cyrenaica.

A meridie interiori Libya, iuxta Getuliam & Eremum.

Ab occasu Matritania Cæsariensi.

A septentrionibus pelago Aphro.

Aphricæ ciuitates insignes

Thabraca maximam diem habet horarum æqui noctialium 14 cum quinta parte. Et distat ab Alexandria uersus occasum horis 2 fere.

Ityca maximam diem habet horarum 14 $\frac{1}{4}$.

Et distat ab Alexandria uersus occasum hora $1\frac{1}{2}\frac{1}{3}$.

Carthago maximam diem habet horarum 14 $\frac{1}{4}$. Et distat ab Alexandria uersus occasum hora $1\frac{1}{3}$.

Adrumetum maximam diem habet horarum 14 $\frac{1}{4}$. Et distat ab Alexandria uersus occasum hora $1\frac{1}{2}$.

Magna Leptis maximam diem habet horarum 14 cum octaua parte. Et distat ab Alexandria uersus occasum hor. $1\frac{1}{2}$.

Cirta Iulia maximam diem habet hor. 14 $\frac{1}{2}$. Et distat ab Alexandria uersus occasum horis 2 $\frac{1}{4}$.

Sicca Veneria maximam diem habet horarum 14 & quid parum. Et distat ab Alexandria uersus occasum hor. 2.

Bullaria maximam diem habet horarum 14 $\frac{1}{2}$. Et distat ab Alexandria uersus occasum horis 2 fere.

Vthina maximam diem habet horarum 14 $\frac{1}{2}$. Et distat ab Alexandria uersus occasum hora $1\frac{1}{3}$.

Thysdros maximam diem habet horarum 14 $\frac{1}{2}$. Et distat ab Alexandria uersus occasum hora $1\frac{1}{2}$.

Mininx insula maximam diem habet horarum 14 $\frac{1}{2}$. Et distat ab Alexandria uersus occasum hora $1\frac{1}{3}$.

Cossyra insula maximam diem habet horarum 14 $\frac{1}{2}$. Et distat ab Alexandria uersus occasum hora $1\frac{1}{2}$.

Melite insula maximam diem habet horarum 14 $\frac{1}{2}$. Et distat ab Alexandria uersus occasum hor. $1\frac{1}{3}$.

Tabula III.



APHRICÆ tabula terra Cyrenaicæ & Ægypti continet Cyrenaicam & Ægyptum cum adiacentibus insulis. Parallelus ipsius medius rationem habet ad meridianum, quam 33 ad sexaginta.

Terminatur autem tabula

Ab ortu Iudæa, & Arabia petrea, & sinu Arabico.

A meridie interioris Libyæ deserto, & Æthiopia, que sub Ægypto est.

Ab occasu Aphrica, & magna Syrte, & parte interioris Libyæ.

A septentrionibus Libyco pelago, & Ægyptio.

Cyrenaicæ ciuitates insignes

Berenicæ, que & Hesperides, maximam diem habet horarum 14 $\frac{1}{2}$. Et distat ab Alexandria uersus occasum hor. $1\frac{1}{2}\frac{1}{3}$.

Arsinoë, que & Teuchira maximam diem habet horarum 14 $\frac{1}{2}$. Et distat ab Alexandria uersus occasum hor. $1\frac{1}{2}\frac{1}{4}$.

Ptolemis maximam diem habet hor. 14 $\frac{1}{2}$. Et distat ab Alexandria uersus occasum hor. $1\frac{1}{2}$.

Apollonia maximam diem habet hora. 14 $\frac{1}{2}$. Et distat ab Alexandria uersus occasum hor. $1\frac{1}{2}$.

Cyrene maximam diem habet horarum 14 $\frac{1}{2}$. Et distat ab Alexandria ad occasum horæ unius $\frac{1}{3}$.

Marmaricæ autem

Magna Chersonesus maximam diem habet horarum 14 $\frac{1}{2}$. Et distat ab Alexandria uersus occasum hor. $1\frac{1}{2}$.

Libyæ uerò

Parætonium maximam diem habet hor. 14 $\frac{1}{2}$. Et distat ab Alexandria uersus occasum hor. $1\frac{1}{4}$.

Alexandria maximam diem habet hora. 14 $\frac{1}{2}$. Et distat à meridiano Fortunatarum insularum uersus ortum solis horis 4.

Pelusium maximam diem habet horarum 14 $\frac{1}{2}$. Et distat ab Alexandria ad ortum horæ unius quinta parte.

Memphis maximam diem habet horarum 13 $\frac{1}{2}$ cum quinta parte. Et distat ab Alexandria uersus ortum hor. octaua parte.

Eius regionis, que uocatur

Thebais

Ptolemis Hermei maximam diem habet hora. 13 $\frac{1}{2}\frac{1}{4}$. Et distat ab Alexandria uersus ortum hor. octaua parte.

Magna Dyopolis maximam diem habet horarum 13 $\frac{1}{2}$. Et distat ab Alexandria uersus

ortum hor. octaua.

Syene maximam diem habet horarum 13 $\frac{1}{2}$. Et distat ab Alexandria uersus ortum hor. octaua parte.

Hic sol semel in anno fit supra uerticem capitis, quando in æstiuo est tropico.

Ammon maximam diem habet horarum 13 $\frac{1}{2}$ $\frac{1}{4}$. Et distat ab Alexandria uersus occasum horæ unius $\frac{1}{4}$.

Magna Oasis maximam diem habet horarum 13 $\frac{1}{2}$ $\frac{1}{4}$. Et distat ab Alexandria uersus occasum parum quid.

Myformus maximam diem habet horarum 13 $\frac{1}{2}$ $\frac{1}{4}$. Et distat ab Alexandria uersus ortum hor. $\frac{1}{4}$.

Berenice maximam diem habet horarum 13 $\frac{1}{2}$. Et distat ab Alexandria uersus ortum hor. $\frac{1}{4}$.

Hic sol semel in anno fit supra uerticem, quando est in tropico æstiuo.

Tabula IIII.



APHRICÆ tabula quarta & ultima continet interiorem Libyam, & Æthiopiam, quæ sub Ægypto est, & eam quæ est interius, cum insulis sibi adiacentibus. Parallelus ipsius medius rationem habet ad meridianum eandem ferè.

Terminatur autem tabula

Ab ortu Arabico sinu, & mari rubro, ac sinu Barbarico, & parte Indici pelagi.

A meridie terra incognita

Ab occasu terra incognita, & oceano occidentali.

A septentrionibus Mauritanis duabus et Aphrica ac Cyrenaica, Ægyptoq.

Libyæ interioris ciuitates insignes

Autolalæ maximam diem habent horarum 13 $\frac{1}{2}$. Et distat ab Alexandria uersus occasum horarum 3 & $\frac{1}{4}$. Hic semel in anno sol fit supra uerticem in æstiuo tropico.

Iarzitha maximam diem habet horarum 12 $\frac{1}{2}$ $\frac{1}{4}$. Et distat ab Alexandria uersus occasum horarum 3 ferè. Et hic sol bis in anno fit supra uerticem capitis, quando distat à tropico æstiuo ab utraq. parte gradibus 38.

Thamondocana maximam diem habet horarum 13 $\frac{1}{2}$. Et distat ab Alexandria uersus occasum horarum duabus $\frac{1}{2}$ ferè. Excipit autem bis in anno solem supra uerticem, quando distat à tropico æstiuo ex utraq. parte gradibus 42 $\frac{1}{2}$ $\frac{1}{4}$.

Gira maximam diem habet horarum 13 cum octaua parte. Et distat ab Alexandria uersus occa-

sum hora 1 $\frac{1}{2}$ & octaua parte. Recipit autem & ipsa solem bis in anno supra uerticem, quando distat à tropico æstiuo ab utraq. parte gradibus 39 $\frac{1}{2}$.

Garama maximam diem habet horarum 13 $\frac{1}{2}$. Et distat ab Alexandria uersus occasum horarum 1 & septima parte. Hic quoq. sol bis in anno fit supra uerticem, distans à tropico æstiuo ab utraq. parte gradibus 23 $\frac{1}{2}$.

Æthiopiæ sub Ægypto ciuitates insignes

Napata maximam diem habet horarum 13 $\frac{1}{2}$. Et distat ab Alexandria uersus ortum horarum $\frac{1}{4}$. Hic quoq. sol bis in anno fit supra uerticem, distans à tropico æstiuo ab utraque parte gradibus 29 $\frac{1}{2}$.

Meroë maximam diem habet horarum 13. Et distat ab Alexandria uersus ortum horarum decima quinta parte. Hic sol bis in anno fit supra uerticem quum distat à tropico æstiuo gradibus 46 $\frac{1}{2}$ $\frac{1}{2}$.

Ptolemæis ferarum maximam diem habet horarum 13. Et distat ab Alexandria uersus ortum horarum $\frac{1}{2}$ & decima quinta parte. In ea sol bis in anno fit supra uerticem, quum distat à tropico æstiuo ab utraq. parte gradibus 45 $\frac{1}{2}$.

Adulis maximam diem habet horarum 12 $\frac{3}{4}$. Et distat ab Alexandria uersus ortum horarum $\frac{1}{2}$ ferè. Hic sol bis in anno fit supra uerticem, quum distat à tropico æstiuo ab utraq. parte gradibus 62 $\frac{1}{2}$ & decima quinta parte.

Dire maximam diem habet horarum 12 $\frac{3}{4}$. Et distat ab Alexandria uersus ortum horarum 1. Bis quoq. solem in anno supra uerticem sumit, quum distat à tropico æstiuo ab utraq. parte gradibus 62 $\frac{1}{2}$ & decima quinta parte.

Mosylum maximam diem habet horarum 12 $\frac{1}{2}$. Et distat ab Alexandria uersus ortum horarum 1 & $\frac{1}{4}$. In hac sol bis in anno fit supra uerticem, quum distat à tropico æstiuo ex utraq. parte gradibus 68 $\frac{1}{2}$ & quinta parte.

Aromata maximam diem habent horarum 12 $\frac{1}{2}$. Et distant ab Alexandria uersus ortum horarum 1 $\frac{1}{2}$. Sumunt quoq. solem bis in anno supra uerticem, quando distat à tropico æstiuo ex utraq. parte gradibus 74 $\frac{1}{2}$ $\frac{1}{4}$ ferè.

Asia

ASIAE

Tabulae duodecim.

Regiones quadragintaquatuor.

Ciuitates centum & nonaginta.

Tabula I.



PRIMA Asiae tabula continet Pontum, & Bithyniam, & quae proprie Asia dicitur, ac Lyciam, & Galatiam, Pamphiliam, item Cappadociam, & Ciliciam. Parallelus ipsius medius rationem habet ad meridianum, quam tria ad quatuor.

Circumscribitur autem tabula

Ab ortu Armenia maiori, & parte Syriae.
Ab Austro Carpathio, Lyciaco, & Pamphilio mari, Angustisq; Ciliciae, & sinu Ihsico.
Ab occasu Thracio Bosphoro, & Propontide, ac Helleponto, & Aegeo pelago, ac Icaro, & Myrtoo.

Ab Arctis Pontico mari.

Bithyniae ciuitates insignes

Chalcedon maximam diem habet hora. 15 $\frac{1}{4}$.
Et distat ab Alexandria uersus occasum horae unius $\frac{1}{4}$.

Nicomedia maximam diem habet hora. 15 $\frac{1}{4}$.
ferè. Et distat ab Alexandria uersus occasum hor. $\frac{1}{2}$.

Apamia maximam diem habet hor. 15 $\frac{1}{2}$. Et distat ab Alexandria uersus occasum hor. quinta pte.

Heraclea Ponti maximam diem habet horarum 15 $\frac{1}{4}$. Et distat ab Alexandria uersus occasum hor. decimaquinta parte.

Nicaea maximam diem habet hor. 15 cum octaua pte. Et distat ab Alex. uersus occasum hor. $\frac{1}{2}$.

Propriae Asiae

Cyricus maximam diem habet hora. 15. Et distat ab Alexandria uersus occasum horae $\frac{1}{4}$.

Alexandri Troas maximam diem habet horarum 15 ferè. Et distat ab Alexandria uersus occasum hor. $\frac{1}{4}$ ferè.

Pergamus maximam diem habet horarum 14 $\frac{1}{2}$ $\frac{1}{4}$. Et distat ab Alexandria uersus occasum hor. quinta parte.

Smyrna maximam diem habet hora. 14 $\frac{1}{2}$ $\frac{1}{4}$. Et distat ab Alexandria uersus occasum horae octaua parte.

Ephesus maximam diem habet hora. 14 $\frac{3}{4}$. Et distat ab Alexandria uersus occasum horae quinta parte.

Myletus maximam diem habet hor. 14 $\frac{1}{2}$ cum octaua parte. Et distat ab Alexandria uersus occasum horae octaua parte.

Cuidus maximam diem habet horarum 14 $\frac{1}{2}$.

Et distat ab Alexandria uersus occasum horae $\frac{1}{4}$.

Sardis maximam diem habet hora. 14 $\frac{1}{2}$ $\frac{1}{4}$. ferè. Et distat ab Alexandria uersus occasum horae octaua parte.

Magnesia maximam diem habet hor. 14 $\frac{3}{4}$. Et distat ab Alexandria uersus occasum horae octaua parte ferè.

Apamia Phrygiae maximam diem habet horarum 14 $\frac{1}{2}$ $\frac{1}{4}$. Sitaq; est ferè sub eodem Alexandriae meridiano.

Cibyra maximam diem habet hora. 14. $\frac{1}{2}$ $\frac{1}{4}$ cum octaua parte. Et distat ab Alexandria nihil ferè.

Mitylene maximam diem habet hor. 14 $\frac{1}{2}$ $\frac{1}{4}$ cum octaua parte. Et distat ab Alexandria uersus occasum horae $\frac{1}{4}$.

Chios maximam diem habet hora. 14. $\frac{1}{2}$ $\frac{1}{4}$. Et distat ab Alexandria ad occasum hor. $\frac{1}{4}$.

Rhodos maximam diem habet hora. 14 $\frac{1}{2}$. Et distat ab Alexandria uersus occasum hor. octaua parte.

Lyciae

Patara maximam diem habet horarum 14 $\frac{1}{2}$. Et sita est ferè sub ipso Alexandriae meridiano.

Andriaca maximam diem habet hor. 14 $\frac{1}{2}$. Distatq; ab Alexandria ad ortum ferè nihil.

Myra maximam diem habet horarum 14 $\frac{1}{2}$ $\frac{1}{2}$. Et distat parum ab Alexandria uersus ortum.

Galatiae

Sinope maxima diem habet horarum 15 $\frac{1}{4}$. Et distat ab Alexandria uersus ortum horae $\frac{1}{4}$.

Amisus maximam diem habet hor. 15 $\frac{1}{4}$. Et distat ab Alexandria uersus ortum hor. $\frac{1}{4}$.

Ancyra maximam diem habet hor. 15 cum octaua parte. Et distat ab Alex. uersus ortum hor. $\frac{1}{2}$ ferè.

Therma maximam diem habet horarum 15 cum octaua parte. Et distat ab Alexandria uersus ortum parum quid.

Pessenus maximam diem habet hor. 15. Et distat ab Alexandria uersus ortum parum.

Pamphiliae

Sida maximam diem habet horarum 14 $\frac{1}{2}$. Et distat ab Alexandria ad ortum hor. quinta parte.

Perga maximam diem habet hor. 14 $\frac{1}{2}$ $\frac{1}{2}$. Et distat ab Alexan. uersus ortum hor. octaua parte.

Aspendus maximam diem habet hor. 14 $\frac{1}{2}$ $\frac{1}{2}$. Et distat ab Alexandria quantum Perga.

Termessus maximam diem habet hor. 14 $\frac{1}{2}$ cum octaua parte. Et distat ab Alexandria quantum Perga & Aspendus.

Cappadociae

Trapezus maximam diem habet hor. 14. $\frac{1}{4}$. Et distat ab Alexandria uersus ortum hor. $\frac{3}{4}$.

Comana Pontica maximam diem habet horarum 15 $\frac{1}{2}$. Et distat ab Alexandria uersus ortum hor. $\frac{1}{2}$ ferè.

Maza quæ & cæsarea maximam diem habet horarum $14 \frac{1}{2}$. Et distat ab Alexandria uersus ortum hor. $\frac{1}{2}$ & decima quinta parte.

Armenia minoris.

Comana Cappadociae maximam diem habet horarum $14 \frac{1}{2}$. Et distat ab Alexandria uersus ortum hor. $\frac{1}{2}$.

Melitena maximam diem habet hora. $14 \frac{1}{2}$. Et distat ab Alexandria uersus ortum hora. $\frac{1}{2}$.

Nicopolis minoris Armeniae maximam diem habet horarum 15. Et distat ab Alexandria uersus ortum hor. $\frac{1}{2}$ ferè.

Satala Armeniae minoris maximam diem habet horarum 15 cū octaua parte. Et distat ab Alexandria uersus ortum horæ $\frac{1}{2}$ ferè.

Ciliciae

Selenus maximam diem habet hora. $14 \frac{1}{2}$. Et distat ab Alexandria uersus ortum hor. $\frac{1}{2}$.

Pompeiopolis, quæ & soli, maximam diem habet horarum $14 \frac{1}{2}$. Et distat ab Alexandria uersus ortum hor. $\frac{1}{2}$ ferè.

Mallos maximam diem habet hor. $14 \frac{1}{2}$. Et distat ab Alexandria uersus ortum hor. $\frac{1}{2}$ & decima quinta parte.

Tarus maximam diem habet hor. $14 \frac{1}{2}$. Et distat ab Alexandria uersus ortum hor. $\frac{1}{2}$.

Adana maximam diem habent hor. $\frac{1}{2}$ $14 \frac{1}{2}$. Et distat ab Alexandria uersus ortum hor. $\frac{1}{2}$ & quid plus.

Tabula II.

SECVNDA tabula Asiae continet Sarmatiam quæ in Asia est.

Parallelus ipsius medius rationem habet ad meridianum, quam septem ad duodecim.

Terminatur autem tabula.

Ab ortu Scythia, & parte Caspij maris.

A meridie Albania & Iberia & Colchide, & parte Euxini ponti.

Ab occasu palude Mæotide atq; Sarmatia Europæ.

A septentrionibus terra incognita.

Insigniorum autem ciuitatum in eis.

Hermonessa maximam diem habet horarum $15 \frac{1}{2}$. Et distat ab Alexandria uersus ortum hor. $\frac{1}{2}$.

Oenanthia maximam diem habet hor. $15 \frac{1}{2}$. Et distat ab Alexandria uersus ortum hor. $\frac{1}{2}$ ferè.

Tanais maximam diem habet horarum $17 \frac{1}{2}$. Et distat ab Alexandria uersus ortum hor. $\frac{1}{2}$ ferè.

Tyrambe maximam diem habet hor. $16 \frac{1}{2}$. Et di-

stat ab Alexandria uersus ortum hor. $\frac{1}{2}$ ferè. Naubaris maximam diem habet hora. $17 \frac{1}{2}$. Et distat ab Alexandria uersus ortum hor. $\frac{1}{2}$.

Tabula III.



SI Æ tabula tertia continet Colchidem, Iberiam Albaniam, & maiorem Armeniam. Parallelus ipsius medius rationem habet ad meridianum quam undecim ad

quindecim.

Terminatur autem tabula

Ab ortu parte Caspij maris, & parte Mediae.

A meridie Assyria & Mesopotamia.

Ab occasu Cappadocia, & parte Euxini ponti.

Ab Arcis Sarmatia Asiatica.

Colchidis insignes ciuitates.

Dioscuria maximam diem habet horarum $15 \frac{1}{2}$. Et distat ab Alexandria uersus ortum horæ $\frac{1}{2}$ & decima quinta parte.

Phasis maximam diem habet horarum $15 \frac{1}{2}$ ferè. Et distat ab Alexandria uersus ortum horæ $\frac{1}{2}$.

Iberia

Artanissa maximam diem habet horarum 15 $\frac{1}{2}$. Et distat ab Alexandria uersus ortum hora 1.

Armaetia maximam diem habet hor. $15 \frac{1}{2}$ ferè. Et distat ab Alexandria uersus ortum hora 1.

Albania

Gætara maximam diem habet horarum $15 \frac{1}{2}$. Et distat ab Alexandria uersus ortum hora 1 & $\frac{1}{2}$ ferè.

Albana maximam diem habet horarum $15 \frac{1}{2}$. Et distat ab Alexandria uersus ortum hora 1 $\frac{1}{2}$ & decima parte.

Armenia maioris

Artaxata maximam diem habet hora. $15 \frac{1}{2}$. Et distat ab Alexandria uersus ortum ho. 1 & quinta parte.

Armauria maximam diem habet hora. $15 \frac{1}{2}$ ferè. Et distat ab Alexandria uersus ortum hor. 1 & decima parte.

Thospia maximam diem habet hor. $14 \frac{1}{2}$ cum octaua parte. Et distat ab Alexandria ad ortum hor. 1 ferè.

Aremita maximam diem habet horarum $14 \frac{1}{2}$. Et distat ab Alexandria uersus ortum hor. 1 & $\frac{1}{2}$ ferè.

Tabula

Tabula IIII.



QUARTA Asiæ tabula cōtinet Cyprum & Syriam, & Iudæam, & ambas Arabias, petream & desertā, Mesopotamiam, & Babyloniam.

Parallelus ipsius medius rationem habet ad meridianū, quam quinq; ad sex.

Terminatur autem tabula

Ab ortu Assyria & Susiana, & parte sinus Persici.

A meridie parte eiusdem Persici sinus, & felici Arabia, & interiori parte sinus Arabici

Ab occasu parte Ægypti, & Ægyptio, & Syriaco & Paphilio mari, ac Ihsico sinu, & Cilicia.

Ab Arcūs angustijs Ciliciæ, & parte Cappadociæ, & maioris Armeniæ.

Cypri ciuitates insignes

Paphus maximam diem habet horarum $14 \frac{1}{2}$. Et distat ab Alexandria ad ortum hor. $\frac{1}{4}$.

Amathus maximam diem habet hor. $14 \frac{1}{2}$ ferè. Et distat ab Alexandria uersus ortum horæ $\frac{1}{2}$ & decima quinta parte.

Salanus maximam diem habet horarum $14 \frac{1}{2}$ ferè. Et distat ab Alexandria uersus ortum hor. $\frac{1}{2}$ & octaua parte.

Syriæ ciuitates insignes

Laodicia maximam diem habet hora. $14 \frac{1}{2}$. Et distat ab Alexandria uersus ortum horis 2 & quinta parte.

Hierapolis maximam diem habet hora $14 \frac{1}{2}$ & quid parum. Distat ab Alexandria uersus ortum horæ $\frac{2}{3}$ & decima quinta parte.

Apamia maximam diem habet hora. $14 \frac{1}{2}$. Et distat ab Alexandria uersus ortum hor. $\frac{2}{3}$.

Palmyra maximam diem habet horarū $14 \frac{1}{4}$. Et distat ab Alexandria uersus ortum horæ $\frac{1}{2} \frac{1}{4}$.

Heliopolis maximam diem habet hor. $14 \frac{1}{4}$. Et distat ab Alexandria uersus ortum horæ $\frac{1}{2}$ & decima quinta parte.

Panias Cæsarea maximam diem habet hora. $14 \frac{1}{4}$. Et distat ab Alexandria uersus ortum hor. $\frac{1}{2}$ ferè.

Damascus maximam diem habet horarum $14 \frac{1}{2}$. Et distat ab Alexandria uersus ortum hor. $\frac{1}{2}$ & decima parte.

In Iudæa aut Palæstina

Cæsarea Stratonis maximam diem habet horarum 14 cum quinta parte. Et distat ab Alexandria uersus ortum hor. $\frac{1}{2}$.

Ascalon maximam diem habet hora. 14 cū octaua parte ferè. Et distat ab Alexandria uersus ortum hor. $\frac{1}{2}$.

Neapolis maximam diem habet hor. 14 cū octaua parte. Et distat ab Alexandria ad ortum hor. $\frac{1}{2}$ & octaua parte.

Elia Capitolia Hierosolima maximam diem habet hor. 14 cū octaua parte. Et distat ab Alexandria uersus ortum hor. $\frac{1}{2}$ & decima quinta parte.

In Arabia Petrea

Petra maximam diem habet horarum 14 . Et distat ab Alexandria uersus ortum horæ $\frac{1}{2}$ & decima parte.

Medaba maximam diem habet horarum 14 ac parum quid. Et distat ab Alexandria uersus ortum hor. $\frac{1}{2}$ & decima quinta parte.

Bosra maximam diem habet hor. 14 cū octaua parte. Et distat ab Alexandria uersus ortum hor. $\frac{1}{2}$ ferè.

In Mesopotamia

Edeffa maximam diem habet hor. $14 \frac{1}{2}$. Et distat ab Alexandria uersus ortum hor. $\frac{1}{2} \frac{1}{2}$.

Nisibis maximam diem habet hor. $14 \frac{1}{2}$. Et distat ab Alexandria uersus ortum hora 1 .

Nicephorium maximam diem habet horarum $14 \frac{1}{2}$. Et distat ab Alexandria uersus ortum hor. $\frac{1}{2} \frac{1}{2}$ & decima quinta parte.

Lambana maximam diem habet horarum $14 \frac{1}{2}$. Et distat ab Alexandria uersus ortum hor. $1 \frac{1}{2}$.

Seleucia maximam diem habet horarum $14 \frac{1}{2}$ ferè. Et distat ab Alexandria uersus ortum hora $1 \frac{1}{4}$.

In Babylonia

Babylon maximam diem habet horarum $14 \frac{1}{2}$. Et distat ab Alexandria uersus ortum hora $1 \frac{1}{4}$.

Barsita maximam diem habet horarum $14 \frac{1}{2}$. Et distat ab Alexandria uersus ortum hor. $1 \frac{1}{4}$ ferè. Orchoa maximam diem habet hora. $14 \frac{1}{4}$ ferè. Et distat ab Alexandria uersus ortum hora $1 \frac{1}{4}$ ferè.

Teredon maximam diem habet hor. $14 \frac{1}{2}$. Et distat ab Alexandria uersus ortum hor. $1 \frac{1}{2}$.

Tabula V.



ASIAE tabula quinta cōtinet Assyriam, Susianam, Mediam, Persidem, Parthiam, & Carmaniam desertam.

Parallelus ipsius medius rationem habet ad meridianū, quam quatuor ad quinq;.

Terminatur autem tabula

Ab ortu Aria.

A meridie Carmania, & sinu Persico.

Ab occasu Babylonia, ac Mesopotamia, & parte maioris Armeniæ.

A septentrionibus Hyrcani maris parte, & regione Hyrcania.

Assyriæ insignes ciuitates

Ninos, quæ & Niniue, maximam diem habet horarum $14 \frac{1}{2}$. Et distat ab Alexandria uersus ortum hor. 1 & quinta parte.

Arbela maximam diem habet hor. $14 \frac{1}{2}$ cū octaua parte. Et distat ab Alexandria uersus ortum ho. $1 \frac{1}{2}$.

Ctesiphon maximam diem habet horarum $14 \frac{1}{2}$. Et distat ab Alexandria uersus ortum hora $1 \frac{1}{2}$.

Sufianæ

Sufa eiusdem nominis ciuitas cum ipsa maximam diem habet hora. $14 \frac{1}{2}$. Et distat ab Alexandria uersus ortum hor. $1 \frac{1}{2}$.

Tariana maximam diem habet hora. 14 cum quinta parte. Et distat ab Alexandria uersus ortum hora $1 \frac{1}{2}$ ferè.

Mediæ

Cyropolis maximam diem habet horarum 15 . Et distat ab Alexandria uersus ortum ho. $1 \frac{1}{2}$.

Acbatana maximam diem habet horum $14 \frac{3}{4}$. Et distat ab Alexandria uersus ortum hora $1 \frac{1}{2}$.

Arsacia maximam diem habet horarum $14 \frac{1}{2}$. Et distat ab Alexandria uersus ortum hora $1 \frac{1}{2}$ & decima quinta parte.

Europus maximam diem habet horarum $14 \frac{1}{2}$. Et distat ab Alexandria uersus ortum horis $2 \frac{1}{4}$ ferè.

Persidis

Axima maximam diem habet horarum $14 \frac{3}{4}$ ferè. Et distat ab Alexandria uersus ortum hora $1 \frac{1}{2}$.

Persopolis maximam diem habet horarum $14 \frac{1}{4}$. Et distat ab Alexandria uersus ortum horis 2 & decima quinta parte.

Marasium maximam diem habet horarum $14 \frac{1}{2}$. Et distat ab Alexandria uersus ortum horis $2 \frac{1}{4}$.

Taoca maximam diem habet horarum 14 . Et distat ab Alexandria uersus ortum horis 2 ferè.

Parthiæ

Hecatompylus maximam diem habet horarum $14 \frac{3}{4}$. Et distat ab Alexandria uersus ortum hor. $2 \frac{1}{2}$.

Ambrodax maximam diem habet horarum $14 \frac{1}{4}$ ferè. Et distat ab Alexandria uersus ortum horis $2 \frac{1}{2}$ ferè.

Artacana maximam diem habet hora. $14 \frac{3}{4}$. Et distat ab Alexandria uersus ortum horis $2 \frac{1}{2}$ & decima quinta parte.

Tabula VI.



SEXTA Asiæ tabula continet Arabiam felicem, atq; Carmaniam cum adiacentibus insulis.

Medius eius perallelus ratione habet ad meridianum, quam decem ad duodecim.

Terminatur autem tabula

Ab ortu Gedrosia & indico pelago.

Ab austro ipso Indico pelago & mari rubro.

Ab occidente sinu Arabico.

Ab arcibus utraq; Arabia, Petrea & Deserta, ac sinu Persico, & Carmania deserta.

Insigniorum oppidorum felicis Arabiæ Badeo maximam diem habet horarum $13 \frac{1}{2}$. Et distat ab Alexandria uersus ortum horæ unius $\frac{3}{4}$. Hic autem sol bis in anno fit supra uerticem, distans ab utraq; parte æstiuu tropici gradibus $29 \frac{1}{2}$.

Pudni maximam diem habet horarum 13 . Et distat ab Alexandria uersus ortum hor. $\frac{1}{2}$.

Hic quoq; sol bis in anno fit supra uerticem, distans à tropico æstiuo ab utraq; parte gradibus $44 \frac{1}{2}$.

Muza maximam diem habet horarum $12 \frac{1}{2}$.

Et distat ab Alexandria uersus ortum hora 1 ferè. Hic quoq; sol bis in anno fit supra uerticem, distans à tropico æstiuo, ab utraq; parte gradibus $52 \frac{1}{2}$ & quinta parte.

Ocelis maximam diem habet horarum $12 \frac{1}{4}$. Et distat ab Alexandria uersus ortum hora 1 . Hic quoq; sol bis in anno fit supra uerticem distans à tropico æstiuo ab utraq; parte gradibus $58 \frac{1}{2}$ & quinta parte.

Arabia emporium maximam diem habet hor. $12 \frac{1}{4}$ ferè. Et distat ab Alexandria uersus ortum hora $1 \frac{1}{2}$. Aic quoq; sol bis in anno fit supra uerticem, quū distat à tropico æstiuo ab utraq; parte gradibus 60 & quinta parte.

Cane maximam diem habet horarum $12 \frac{1}{4}$. Et distat ab Alexandria uersus ortum ho. $1 \frac{1}{2}$ ferè. Hic quoq; sol bis in anno fit supra uerticem, distans à tropico æstiuo ab utraq; parte gradibus 57 & quinta parte.

Gerra maximam diem habet ho. $13 \frac{1}{2}$. Et distat ab Alexandria uersus ortum ho. $1 \frac{1}{2}$. Hic sol semel in anno fit supra uerticem, in ipso tropico æstiuo.

Mara maximam diem habet ho. 13 cū octaua parte. Et distat ab Alexandria uersus ortum ho. 1 & decima quinta parte.

Hic quoq; sol bis in anno fit supra uerticem, distans à tropico æstiuo ab utraq; parte gradibus 37 .

Omanum magnam diem habet hora. $13 \frac{1}{4}$ ferè. Et distat ab Alexandria uersus ortum ho. $1 \frac{1}{2}$.

Hic sol

Hic sol bis in anno fit supra uerticem, quū ab est à tropico æstiuo ab utraq; parte gradibus $34 \frac{1}{4}$.

Menambis magnam diem habet horarū 13. Et distat ab Alexandria uersus ortum hora 1.

Hic quoq; sol bis in anno fit supra uerticem, distans à tropico æstiuo ab utraq; parte gradibus $44 \frac{1}{2} \frac{1}{2}$.

Sabbatha maximā diē habet horarum 13. Et distat ab Alexandria uersus ortum ho. 1 octaua parte. Hic quoq; sol bis in anno fit supra uerticē, distans à tropico æstiuo ab utraq; parte gradibus $48 \frac{1}{2}$.

Sabe maximam diem habet horarum $12 \frac{1}{2} \frac{1}{4}$.

Et distat ab Alexandria uersus ortum hor. 1 decima quinta parte. Hic quoq; sol bis in anno fit supra uerticē distans à tropico æstiuo ab utraq; parte gradibus 44.

Sapphar maximam diem habet hor. $12 \frac{1}{2} \frac{1}{4}$. Et distat ab Alexandria uersus ortum hora $1 \frac{1}{2} \frac{1}{2}$.

Hic quoq; sol bis in anno fit supra uerticem, distans à tropico æstiuo ab utraque parte gradibus $51 \frac{1}{2}$.

Insularum insignium, quæ circa felicem Arabiam sunt

Dioscoridis maximam diem habet ho. $12 \frac{1}{2}$ decima parte. Et distat ab Alexandria uersus ortū hora $1 \frac{2}{3}$ & decima parte. Hic quoq; sol bis in anno fit supra uerticē, distans à tropico æstiuo ab utraq; parte gradibus $65 \frac{1}{2} \frac{1}{2}$.

Sarapidis insula maximam diem habet horarum $13 \frac{1}{2}$. Et distat ab Alexandria uersus ortum ho. $2 \frac{1}{4}$. Hic quoq; sol bis in anno fit supra uerticem, distans à tropico æstiuo ab utraq; parte gradibus 41 quinta parte.

Apphana maximam diem habet horarum $13 \frac{1}{2} \frac{1}{2}$. Et distat ab Alexandria uersus ortum hora $1 \frac{1}{2}$ & decima quinta parte.

Insigniorum Carmanix ciuitatum

Armuzā maximam diem habet horarū $13 \frac{1}{2}$. Et distat ab Alexandria uersus ortum horis $2 \frac{1}{4}$. Hic quoq; sol semel in anno fit supra uerticem, cum est in tropico æstiuo.

Samydacæ maximam diem habet horarum $13 \frac{1}{2}$ octaua parte. Et distat ab Alexandria uersus ortum hora $2 \frac{2}{3}$ ferè. Hic quoq; sol bis in anno fit supra uerticem, distans à tropico æstiuo ab utraq; parte gradibus $14 \frac{1}{2}$ & uigesima parte.

Carmana regia maximam diem habet horarū $13 \frac{1}{2} \frac{1}{2} \frac{1}{2}$. Et distat ab Alexandria uersus ortū hor. $2 \frac{2}{3}$.

Carmina insula maximam diem habet horarū 13 octaua parte ferè. distatq; ab Alexandria uersus ortum horis duabus $\frac{1}{2} \frac{1}{4}$. Solem quoq; bis in anno supra uerticem suscipit, quum distat à tropico æstiuo utraq; parte gradibus $39 \frac{1}{2}$.

Tabula VII.



ABVLA septima continet Hyrcaniam, Margianam, Bactrianam, Sogdianos, Sacas, & Scythiā intra Imaū montē. Parallelus ipsius medius rationem habet ad meridianū, quam duo ad tria.

Terminatur autem tabula

Ab ortu Scythia, quæ intra Imaū montem est Ab austro mōte Imao, qui supra Indos est, qui intra & extra Gangem sunt. Præterea Paropanisadibus & Aria, ac Parthia, & parte Hyrcani maris.

Ab occasu parte Mediæ & Hyrcani pelagi, & Sarmatia Asiatica.

Ab Arctis terra incognita.

Insigniorum ciuitatum Hyrcaniæ Eiusdem nominis cum regione Hyrcania maximam diem habet ho. $14 \frac{1}{2} \frac{1}{3} \frac{1}{2}$. Et distat ab Alexandria uersus ortum horis æquinoctialibus $2 \frac{1}{2}$ & decima quinta parte.

Amarusa maximam diem habet horarum $14 \frac{1}{2} \frac{1}{3} \frac{1}{2}$. Et distat ab Alexandria uersus ortum horis $2 \frac{1}{3}$.

Margianæ ciuitates

Margiana Antiochiæ maximam diem habet horarum 15 ferè. Et distat ab Alexandria ad ortum hor. 3 & decima quinta parte.

Nigea maximam diem habet horarū 15. Et distat ab Alexandria uersus ortum hor. 3.

In Bactriana

Characharta maximam diem habet horarum $15 \frac{1}{2}$. Et distat ab Alexandria uersus ortum hor. $3 \frac{1}{2}$ & decima quinta parte.

Zaripsa maximam diem habet hor. $15 \frac{1}{2}$ cum decima quinta parte. Et distat ab Alexandria uersus ortum horis $3 \frac{1}{2}$.

Bactra maximam diem habet horarum 15. Et distat ab Alexandria uersus ortū horis $3 \frac{1}{2}$ & decima quinta parte.

Maracanda maximam diē habet horarum $14 \frac{1}{2} \frac{1}{2}$. Et distat ab Alexandria uersus ortum horis $3 \frac{1}{2}$ ferè.

In Sogdianis

Oxiana maximam diem habet horarum $15 \frac{1}{2}$ ferè. Et distat ab Alexandria uersus ortum hor. $3 \frac{1}{2} \frac{1}{2}$ ferè.

Maruca maximam diem habet horarum $15 \frac{1}{2}$. Et distat ab Alexandria uersus ortum horis $3 \frac{1}{2} \frac{1}{2}$ ferè.

Drepisa maximam diem habet horarum $15 \frac{1}{2}$. Et distat ab Alexandria uersus ortum horis 4. Ultima Alexandria maximam diem habet hora

rum 15. Et distat ab Alexandria uersus ortum hor. 4 octaua parte.

In Scythia, quæ intra montem Imaum est Aspabota maximam diem habet hor. 15 $\frac{1}{2}$. Et distat ab Alexandria uersus ortum horis 2 $\frac{1}{2}$ $\frac{1}{4}$ ferè.

Dauaba maximam diem habet horarum 15 $\frac{1}{2}$. Et distat ab Alexandria uersus ortum horis 3 ferè.

Tabula VIII.



S I Æ tabula octaua continet Scythiam extra Imaum montem, & Sericam.

Parallelus ipsius medius rationem habet ad meridianum, quam duo ad tria.

Circumscribitur autem tabula Ab Arctis & ortu terra incognita

A meridie Sinis & parte Indiae

Ab occasu Saccis, & Scythia intra Imaum montem.

Scythiæ insignes ciuitates

Iffedon Scythica maximam diem habet horarum 16 octaua parte ferè. Et distat ab Alexandria uersus ortum hor. 6.

Auzacia maximam diem habet hora. 16 $\frac{1}{2}$ $\frac{1}{2}$. Et distat ab Alexandria uersus ortum horis 5 $\frac{1}{2}$ $\frac{1}{4}$.

Sericæ insignes ciuitates

Iffedon Serica maximam diem habet horarum 15 $\frac{1}{2}$. Et distat ab Alexandria uersus ortum horis 6 $\frac{1}{2}$ $\frac{1}{4}$ ferè.

Drosache maximam diem habet hora. 15 $\frac{1}{2}$ Et distat ab Alexandria uersus ortum hor. 7 & septima parte.

Ottorocora maximam diem habet hora. 14 $\frac{3}{4}$ ferè. Et distat ab Alexandria uersus ortum hor. 7.

Metropolis Sera maximam diem habet horarum 14 $\frac{1}{2}$ $\frac{1}{4}$. Distatque ab Alexandria uersus ortum horis 7 $\frac{1}{2}$ aut totas 8.

Tabula IX.



O N A Asiæ tabula continet Ariam, Peropanifadas, Drangianam, Arachosiam, & Gedrosiam.

Parallelus medius ipsius, rationem habet ad meridianum, quam tredecim ad quindecim.

Circumscribitur autem tabula Ab ortu, India:

A meridie, Indico pelago:

Ab occasu, utraq; Carminia, & Parthia:

Ab arctis, Margiana & Bactriana.

Ariæ insignes ciuitates

Aria maximam diem habet horarum 14 $\frac{3}{4}$ $\frac{1}{2}$.

Et distat ab Alexandria uersus ortum hor. 3.

Bitaxa maximam diem habet horarum 14 $\frac{1}{2}$ $\frac{1}{4}$.

Et distat ab Alexandria uersus ortum horis 2 $\frac{3}{4}$ $\frac{1}{4}$.

Alexandria Ariæ maximam diem habet horarum 14 $\frac{1}{2}$. Et distat ab Alexandria uersus ortum hor. 3 $\frac{1}{2}$.

Paropanifadum

Naulibis maximam diem habet hor. 14 $\frac{1}{2}$ octaua parte. Et distat ab Alexandria uersus ortum horis 3 $\frac{1}{2}$ $\frac{1}{4}$ ferè.

Carura, quæ & Ortospa maximam diem habet horarum 14 $\frac{1}{2}$ $\frac{1}{2}$. Distatque ab Alexandria uersus ortum hor. 3 $\frac{1}{2}$ $\frac{1}{4}$.

Drangianæ

Prophthasia maximam diem habet hor. 14 quinta parte. Et distat ab Alexan. uersus ortum ho. 3 $\frac{1}{2}$.

Aliafa maximam diem habet hor. 13 $\frac{1}{2}$ $\frac{1}{4}$. Et distat ab Alexandria uersus ortum horis 3 $\frac{1}{4}$ ferè.

Arachosia

Alexandria maximam diem habet hor. 14 $\frac{1}{2}$.

Et distat ab alexandria uersus ortum horis 3 $\frac{1}{2}$ & decima parte.

Arachotos maximam diem habet horarum 14.

Et distat ab Alexandria uersus ortum horis 3 $\frac{1}{2}$ $\frac{1}{4}$ & trigesima parte.

Gedrosia

Cuni maximam diem habet horarum 13 $\frac{1}{2}$ $\frac{1}{4}$. Et distat ab Alexandria uersus ortum hor. 3 $\frac{1}{2}$.

Mufarna maximam diem habet hor. 13 $\frac{1}{2}$ $\frac{1}{4}$ Et distat ab Alexandria uersus ortum hor. 3 $\frac{1}{2}$.

Arbis maximam diem habet horarum 13 $\frac{1}{2}$.

Et distat ab Alexandria uersus ortum horis 3.

Hicque sol semel in anno fit supra uerticem, in ipso æstiuo tropico. Et hoc dicimus, quia sol prope ipsum est tropicum. Sciendum autem, quod quum distat

tertia parte unius magni gradus, qui in Zodiaco tres efficit, tum non semel in anno, sed bis necesse est sol fieri supra uerticem, quando scilicet distat à tropico æstiuo ab utraq; parte gradibus 3. sicut in alijs ciuitatibus præscriptum est, quæ in eadem parte latitudinis sitæ sunt.

Tabula X.



D E C I M A Asiæ tabula continet Indiam intra Gægem fluuium cum adiacentibus sibi insulis. Parallelus ipsius medius rationem habet ad meridianum, quam undecim ad duodecim.

Terminatur

Terminatur autem tabula

Ab ortu India extra Gangem.

Ab austro parte Gangetici sinus, & Indici pelagi.

Ab occasu Gedrosia & Arachosia, & Paropamisadis.

Ab arctis parte Imai montis, quæ sub Sogdianis & Saccis est.

Insignes in ea ciuitates

Symilla maximam diem habet hor. 12 $\frac{1}{2}$ $\frac{1}{4}$ ferè. Et distat ab Alexandria uersus ortum horis 3 & $\frac{1}{4}$. Hic quoq; sol bis in anno supra uerticem fit, quum distat à tropico æstiuo utraq; parte gradibus 50 $\frac{1}{2}$.

Mucris maximam diem habet hor. 12 $\frac{1}{2}$ $\frac{1}{4}$. Et distat ab Alexandria uersus ortum horis 3 $\frac{1}{2}$ $\frac{1}{4}$. Hic quoq; sol bis in anno fit supra uerticem, quando distat à tropico æstiuo ab utraq; parte gradibus 52 $\frac{1}{2}$ & quinta parte.

Chaberis maximam diem habet hora. 12 $\frac{1}{2}$ $\frac{1}{4}$ $\frac{1}{2}$. aut 13 ferè. Et distat ab Alexandria uersus ortum horis 4 $\frac{1}{2}$ & decima quinta parte ferè. Sumit q; solem bis in anno supra uerticem, quum distat à tropico æstiuo ab utraq; parte gradibus 47 $\frac{1}{2}$.

Palura maximam diem habet horarum 12 $\frac{3}{4}$. Et distat ab Alexandria uersus occasum horis 5 & octaua parte. Hic quoq; sol bis in anno fit supra uerticem, quum distat à tropico æstiuo ab utraq; parte gradibus 60 cum quinta parte.

Caspira maximam diem habet horarum 14 $\frac{1}{2}$ ferè. Et distat ab Alexandria uersus ortum horis 4 $\frac{1}{2}$ ferè.

Bucephala maximam diem habet horarum 14. Et distat ab Alexandria uersus ortum horis 4 $\frac{1}{2}$ $\frac{1}{4}$.

Palimbothra maximam diem habet horarum 13 $\frac{1}{2}$ $\frac{1}{4}$. Et distat ab Alexandria uersus ortum hor. 5 $\frac{1}{2}$ $\frac{1}{4}$.

Patala maiorem diem habet horarum 13 $\frac{1}{2}$ ferè. Et distat ab Alexandria uersus ortum hor. 3 $\frac{1}{2}$. Suscipit autem solem in uertice bis in anno, quum distat ab utraq; parte à tropico æstiuo partes 26 $\frac{1}{2}$.

Barbari maximam diem habet horarum 13 $\frac{1}{4}$ cum nona parte. Et distat ab Alexandria uersus ortum horis 3 $\frac{1}{2}$ $\frac{1}{4}$. Hic quoq; sol bis in anno fit supra uerticem, distans à tropico æstiuo, ab utraq; parte gradibus 16 & uigesima parte.

Barygaza maximam diem habet horarum 13 $\frac{1}{2}$. Et distat ab Alexandria uersus ortum horis 3 $\frac{1}{2}$ & $\frac{1}{4}$. Hic quoq; sol bis in anno fit supra uerticem, distans à tropico æstiuo ab utraq;

parte gradibus 41 $\frac{1}{2}$ $\frac{1}{4}$.

Ocena maximam diem habet horarum 13 $\frac{1}{4}$. Et distat ab Alexandria uersus ortum hor. 3 $\frac{1}{2}$ $\frac{1}{4}$ ferè. Hic quoq; sol bis in anno fit supra uerticem, quum abest à tropico æstiuo ab utraq; parte gradibus 30 $\frac{1}{2}$ & quinta parte. Bæthana magnam diem habet horarum 13 cū octaua parte. Et distat ab Alexandria uersus ortum hor. 3 $\frac{1}{2}$ $\frac{1}{4}$ ferè. Hic quoq; sol bis in anno fit supra uerticem, distans à tropico æstiuo ab utraq; parte gradibus 39 $\frac{1}{4}$.

Hippocura maximam diem habet horarum 13 cum quinta parte. Et distat ab Alexandria uersus ortum hor. 4 ferè. Hic quoq; sol bis in anno fit supra uerticem, distans à tropico æstiuo ab utraq; parte gradibus 35 $\frac{1}{2}$.

Carura maximam diem habet horarum 13. Et distat ab Alexandria uersus ortum hor. 4 ferè. Hic quoq; sol bis in anno fit supra uerticem, distans à tropico æstiuo ab utraq; parte gradibus 45 $\frac{1}{4}$.

Modura Pandionis maximam diem habet horarum 13. Et distat ab Alexandria uersus ortum hor. 4 $\frac{1}{4}$. Hic quoq; sol bis in anno fit supra uerticem, distans à tropico æstiuo ab utraq; parte gradibus 46 $\frac{1}{2}$ $\frac{1}{4}$.

Orthura maximam diem habet horarum 13. Et distat ab Alexandria uersus ortum horis 4 $\frac{1}{4}$. Hic quoq; sol bis in anno fit supra uerticem, distans à tropico æstiuo ab utraq; parte gradibus 45 $\frac{1}{4}$.

Pithynda maximam diem habet horarum 12 $\frac{1}{2}$ $\frac{1}{4}$. Et distat ab Alexandria uersus ortum hor. 5. Hic quoq; sol bis in anno fit supra uerticem, distans à tropico æstiuo ab utraq; parte gradibus 57 $\frac{1}{2}$.

Tabula XI.



VND ECIMA Asiae tabula continet Indiam extra Gangem, & Sinas. Parallelus ipsius medius ferè eadem rationem habet quam meridiana.

Circumscribitur autem tabula

Ab ortu terra incognita

A meridie sinu magno, & Gangetico, qui in pelago sunt Indico

Ab occidente India intra Gangem

A septentrionibus parte Saccarum, & Scythia extra Imaum montem atq; Serica

Insigniorum ciuitatum Indiae extra Gangem.

n

Tacola maximam diem habet horarum æquinoctialium 12 $\frac{1}{4}$. Et distat ab Alexandria uersus ortum hor. 6 $\frac{1}{4}$. Hic quoque sol bis in anno fit supra uerticem, distans à tropico æstiuo ab utraq; parte gradibus 79 $\frac{1}{4}$.

Zabæ maximam diem habet horarum 12 $\frac{1}{4}$ & aliquid plus. Distatq; ab Alexandria uersus ortum hor. 7 $\frac{1}{4}$. Hic quoque sol bis in anno fit supra uerticem, distans à tropico æstiuo ab utraq; parte gradibus 78 $\frac{1}{4}$.

Tolosa maximam diem habet horarum 13 $\frac{1}{2}$. Et distat ab Alexandria uersus ortum hor. 6. Hic autem sol semel in anno fit supra uerticem, in ipso tropico æstiuo.

Tugma maximam diem habet horarum 13 $\frac{1}{2}$ & distat ab Alexandria uersus ortum hora. 6 $\frac{1}{2}$. Hic quoque sol bis in anno fit supra uerticem, distans à tropico æstiuo ab utraq; parte gradibus 18 $\frac{1}{4}$.

Trilingum maximam diem habet horarum 13 cum octaua parte. Et distat ab Alexandria uersus ortum horis 6 $\frac{1}{4}$. Hic quoque sol bis in anno fit supra uerticem, distans à tropico æstiuo ab utraq; parte gradibus 39 $\frac{1}{2}$.

Marcura maximam diem habet horarum 12 $\frac{1}{4}$. Et distat ab Alexandria uersus ortum hor. 6 $\frac{1}{2}$. Hic sol bis in anno fit supra uerticem, distans ab utraq; parte à tropico æstiuo gradibus 57 & quinta parte.

Randamarcota maximam diem habet horarum 13 $\frac{1}{4}$. Et distat ab Alexandria uersus ortum hor. 7 $\frac{1}{2}$ ferè.

Metropolis Argire in Iabadij insula maximam diem habet horarum 12 $\frac{1}{2}$. Distatq; ab Alexandria uersus ortum, australi polo super terram eleuato, hor. 7 & octaua parte. Hic quoque sol bis in anno super uerticem fit, distans à tropico hyemali ex utraq; parte partes 68 $\frac{1}{2}$.

Sinarum ciuitates insigniores

In Sinis Aspithra maximam diem habet horarum 13. Et distat ab Alexandria uersus ortum hor. 7 $\frac{3}{4}$ $\frac{1}{10}$. Hic quoque sol bis in anno fit supra uerticem, distans à tropico æstiuo ab utraq; parte gradibus 43 $\frac{1}{2}$ $\frac{1}{2}$.

Sinæ Metropolis maximam diem habet horarum 12 $\frac{3}{4}$ cum octaua parte. Et distat ab Alexandria uersus ortum hor. 8 ferè. Hic quoque sol bis in anno fit supra uerticem, quum distat à tropico hyberno ab utraq; parte gradibus. 82 $\frac{1}{2}$.

Cattigara statio maximam diem habet horarum 12 $\frac{1}{2}$. Et distat ab Alexandria polo australi super terram elato ad ortum hora. 7 $\frac{1}{2}$ $\frac{1}{4}$. Hic quoque sol bis in anno fit supra uerticem,

distans à tropico hyberno ab utraq; parte gradibus 78 $\frac{1}{4}$.

Tabula XII.



SI Æ tabula duodecima continet Taprobanam insulam, cum cæteris insulis circa ipsam. Parallelus medius ipsius, rationem habet ad meridianum eandem.

Circundatur autem tabula

Ab utraq; parte Indico pelago.

Insignes insulæ ciuitates

Talacori emporium maximam diem habet horarum æquinoctialium 12 $\frac{3}{4}$. Et distat ab Alexandria uersus ortum horis 4 $\frac{1}{2}$ & quinta parte. Hic quoque sol bis in anno fit supra uerticem, quum distat à tropico æstiuo ab utraq; parte gradibus 59 $\frac{1}{2}$ $\frac{1}{2}$.

Agadiba maximam diem habet horarum. 12 $\frac{1}{2}$. Et distat ab Alexandria uersus ortum horis 4 $\frac{1}{2}$ & decima parte. Hic quoque sol bis in anno fit supra uerticem, quum distat ab æstiuo tropico ab utraq; parte gradibus 68 $\frac{1}{2}$.

Maagrammum Metropolis maiorem diem habet horarum 12 $\frac{1}{2}$ ferè. Et distat ab Alexandria uersus ortum horis 4 $\frac{1}{2}$ ferè. Hic quoque sol bis in anno fit supra uerticem, quum distat à tropico æstiuo ab utraq; parte gradibus 71 $\frac{1}{2}$ & quinta parte.



Hæ sunt cognitæ

Orbis Prouinciæ seu præfecturæ.

Europæ Tabula

PRIMA.



HYBERNIA insula Britan-

nica

Albion insula Britanica

Tabula Secunda

Hispania Bætica

Hispania Lusitania

Hispania Tarraconensis

Tabula Tertia

Gallia Aquitana

Gallia Lugdunensis

Gallia Belgica

Celtogalatia Narbonensis

Tabula Quarta

Germania magna

Tabula Quinta

Rhetia & Vindelicia

Noricum

Pannonia superior

Pannonia inferior

Illyris

Liburnia

Dalmatia

Tabula Sexta

Italia

Cirnos insula

Tabula Septima

Sardinia insula

Sicilia insula

Tabula Octaua

Sarmatia in Europa

Taurica Cherfonefus

Tabula Nona

Iazyges Metanastæ

Dacia

Mysia superior

Mysia inferior

Thracia

Cherfonefus

Tabula Decima

Macedonia

Epirus

Achaia

Peloponnesus

Europæ igitur prouinciæ 34.

Tabulæ 10.

Aphricæ Tabula

PRIMA.



AVRITANIA Tingitana

Mauritania Cæsariensis

Tabula Secunda

Aphrica

Numidia

Tabula Tertia

Cyrenaica, quæ & Pentapolis

Marmarica

Lybia

Ægyptus

Thebais

Tabula Quarta

Lybia interior

Æthiopia sub Ægypto

Æthiopia omnibus his australior

Aphricæ prouinciæ 12.

Tabulæ 4.

Asiæ Magnæ Tabula

PRIMA.



PONTVS

Bythinia

Quæ proprie Asia dicitur, in qua

Phrygia Lycia

Pamphilia, in qua Pisidia

Galatia, in qua Paphlagonia & Isauria

Cappadocia

Armenia minor

Cilicia

Tabula Secunda

Sarmatia Asiatica

Tabula Tertia

Colchis

Iberia

Albania

Armenia maior

Tabula Quarta

Cyprus insula

Syria

Phœnicia

Iudæa Palæstina

Arabia Petrea

Arabia deserta

Mesopotamia

Babylonia

Tabula Quinta

Assyria

Susiana

Media

Persis
 Parthia
 Carmania deferta
 Hyrcania.
 Tabula Sexta
 Arabia felix
 Carmania.
 Tabula Septima
 Margiana
 Bactriana
 Sogdiana
 Sacæ
 Scythia intra Imaum montem.
 Tabula Octava
 Scythia extra Imaum montem
 Serica.
 Tabula Nona
 Aria
 Paropanifadæ
 Drangiana
 Arachofia
 Gedrosia.

 Tabula Decima
 India intra Gangem.
 Tabula Vndecima
 India extra Gangem
 Synarum regio.
 Tabula Duodecima

Taprobane infula.
 Sunt igitur Asiæ Prouinciæ quadraginta
 octo.
 Omnes prouinciæ nostræ habitabilis
 sunt 94.

Quæcunq; igitur gētes subiacent Zodia-
 co, præterq; in Sphæra armillari, nō sol fit
 supra uerticē à Borea descēdēs ad austrū
 ascendensq; similiter, & alijs quidem semel in
 anno, alijs uerò bis. Sunt autem omnes pariter
 qui sub Zodiaco habitāt ab occasu ad ortum
 solis usque nigri, coloribus Æthiopes, et præci-
 puè qui sub circulo æquinoctiali habitāt, nō ad-
 modum nigrescunt. Qui autem extra lineam
 perpendicularem Zodiaci degunt remissiores
 sunt colore, & in albedinem tendunt, secun-
 dum distantia rationem, usq; ad Sarmatas Hy-
 perborcos. Eadem est ratio Zodiaci ab utraq;
 parte æquinoctialis, & Boream uersus & Au-
 strum, usq; ad utrosq; polos.

A D D I T I O.

Quoniam autem dicitur Parallelus eius per medium scriptus, ratio-
 nem habet ad meridianum, quemadmodum in prima Euro-
 pæ tabula, quam undecim ad uiginti, de partibus loquitur tabule Pa-
 rallelogramæ, quo pacto se habeat pars longitudinis ad partem latitudinis.

diuisi. Siquidem uniusqueq; pars paralleli per medium ipsius, pars est lon-
 gitudinis, rationem habens ad meridianum, si ei partem unam latitudinis
 quam undecim ad uiginti. Eodem etiam modo in reliquis parallelis unius-
 queq; longitudinis pars ad unamquamq; latitudinis conferatur partem,
 non tota tabule longitudo ad totam ipsam latitudinem. Hinc accidit ut in ta-
 bulis quibusdā longitudo plus contineat quam latitudo. In nouissima uero
 latitudo plus longitudine. Nec adnotauimus, ne speculationi relinquere-
 mur. Sed ut experientia certa ueritatem indagare possent.

E X P O S I T I O

Longitudinis & latitudinis singula-
rum tabularum.

Tabulæ Europæ.



EUROPE prima tabu-
 la continet longitudinem à par-
 tibus 7 $\frac{1}{2}$, usq; ad partes 33.
 Fitq; longitudo partium 25 $\frac{1}{2}$.
 Latitudo uerò continet à par-
 tibus 31 $\frac{1}{2}$, usq; ad 63, ita ut lati-
 tudo fiat partium 11 $\frac{1}{2}$.
 Secunda à partibus 2 $\frac{1}{2}$, usq; ad partes 20 $\frac{1}{2}$.
 Fitq; longitudo partium 18. Latitudo autem
 à partibus 36, usq; ad partes 46 $\frac{1}{2}$, ita ut La-
 titudo fiat partium 10 $\frac{1}{2}$.
 Tertia à partibus 15, usq; ad partes 29 $\frac{1}{2}$. Fitq;
 longitudo partium 14 $\frac{1}{2}$. Latitudo uerò à par-
 tibus 42, usq; ad partes 54, ita ut latitudo par-
 tium fiat 12.
 Quarta à partibus 27 $\frac{1}{2}$, usq; ad partes 46.
 Fitq; longitudo 18 $\frac{1}{2}$. Latitudo autem à par-
 tibus 46 $\frac{1}{2}$, usq; ad partes 39 $\frac{1}{2}$. Fitq; latitudo
 partium 13 $\frac{1}{2}$.
 Quinta à partibus 29 $\frac{1}{2}$, usq; ad partes 47.
 Et fit longitudo partium 17 $\frac{1}{2}$. Latitudo à par-
 tibus 41, usq; ad 48. Fitq; latitudo partium 7.
 Sexta à partibus 27 $\frac{1}{2}$, usq; ad partes 43. Et
 fit longitudo partium 15 $\frac{1}{2}$. Latitudo à par-
 tibus 37 $\frac{1}{2}$, usq; ad partes 45 $\frac{1}{2}$. Et fit lati-
 tudo partium 7 $\frac{1}{2}$.
 Septima à partibus 29 $\frac{1}{2}$, usq; ad partes 40.
 Fitq; longitudo partium 10 $\frac{1}{2}$. Latitudo au-
 tem à partibus 35 $\frac{1}{2}$, usq; ad partes 39 $\frac{1}{2}$.
 Fitq; latitudo partium 4 $\frac{1}{2}$.
 Octaua à partibus 42 $\frac{1}{2}$, usq; ad partes 72 $\frac{1}{2}$.
 Et fit longitudo partium 30. Latitudo à par-
 tibus 46 $\frac{1}{2}$, usq; ad partes 63. Fitq; latitudo
 partium 16 $\frac{1}{2}$.
 Nona à partibus 42 $\frac{1}{2}$, usq; ad partes 57 $\frac{1}{2}$.
 Et fit longitudo partium 15. Latitudo à par-
 tibus 40 $\frac{1}{2}$, usq; ad partes 48 $\frac{1}{2}$. Fitq; Latitu-
 do partium

Res in præceden-
 te non inuenitur,
 quæ tamen dicitur
 fore in antiquis
 scriptis, et in præ-
 sentibus.

do partium $7 \frac{1}{2}$.
Decima & ultima à partibus $44 \frac{1}{2}$ usq; ad partes $55 \frac{1}{2}$. Et fit longitudo partium $11 \frac{1}{2}$. Latitudo à partibus 34 usq; ad partes 42 . Fitq; latitudo partium 8 .

Tabulæ Lybiæ.

R I M A à partibus 5 usq; ad partes $27 \frac{1}{2}$. Et fit longitudo partium $22 \frac{1}{2}$. Latitudo à partibus 26 usq; ad partes 36 . Fitq; latitudo partium 10 .

Secunda à partibus 26 usq; ad partes 47 . Et fit longitudo partium 21 . Latitudo à partibus 25 usq; ad partes $34 \frac{1}{2}$. Fitq; latitudo partium $9 \frac{1}{2}$.

Tertia à partibus $46 \frac{1}{2}$ usq; ad partes 65 . Fitq; longitudo partium $18 \frac{1}{4}$.

Latitudo uerò à partibus 23 usq; ad partes 32 . Et fit latitudo partium 9 .

Quarta & ultima à parte una usq; ad partes 85 . Et fit longitudo partium 85 . latitudo ab æquinoctiali Boream uersus partium $26 \frac{1}{2}$.

Ab æquinoctiali autem uersus austrum partium $16 \frac{1}{2}$ uel integrarum partium 17 . ita ut si partes Boreales & Australes coniungantur, fiant partes $43 \frac{1}{2}$.

Tabulæ Asiæ.

S I A E prima continet à partibus 55 usq; ad partes $72 \frac{1}{2}$. Et fit longitudo partium $17 \frac{1}{2}$. Latitudo à partibus 35 usq; ad partes $44 \frac{1}{2}$. Et fit latitudo partium $9 \frac{1}{2}$.

Secunda à partibus 64 . aut per totam paludē Mæotim à partibus 60 usq; ad partes $87 \frac{1}{2}$.

Et fit longitudo partium aut $23 \frac{1}{2}$ aut $27 \frac{1}{2}$. Latitudo à partibus $46 \frac{1}{2}$ usq; ad partes 63 .

Et fit latitudo partium $16 \frac{1}{2}$.

Tertia à partibus $70 \frac{1}{2}$ usq; ad partes $87 \frac{1}{2}$. Et fit longitudo partium 17 . Latitudo à partibus 38 usq; ad partes $47 \frac{1}{2}$. Fitq; latitudo partium $9 \frac{1}{2}$.

Quarta à partibus $63 \frac{1}{2}$ usq; ad partes $80 \frac{1}{2}$. Fitq; longitudo partium 17 . Latitudo à partibus $28 \frac{1}{2}$ usq; ad partes $38 \frac{1}{2}$. Et fit latitudo partium 10 .

Quinta à partibus $75 \frac{1}{2}$ usq; ad partes 101 . Et fit longitudo partium $25 \frac{1}{2}$. Latitudo autem à partibus 29 usq; ad partes $43 \frac{1}{2}$. Et fit latitudo partium $14 \frac{1}{2}$.

Sexta à partibus 65 usq; ad partes 104 . Fitq; longitudo partium 39 . Latitudo à partibus 9 usq; ad partes 31 . Et fit latitudo partium 22 .

Septima à partibus 85 . aut per totum mare Hyrcanum usq; ad partes 145 . Et fit longitudo partium 65 . aut 71 . Latitudo à partibus 35 usq; ad partes 63 . Fitq; latitudo partium 28 .

Octaua à partibus 140 usq; ad partes 180 . Fitq; longitudo partium 40 . Latitudo à partibus 35 usq; ad partes 63 . Et fit latitudo partium 28 .

Nona à partibus 101 usq; ad partes $119 \frac{1}{2}$. Et fit longitudo partium $18 \frac{1}{2}$. Latitudo à partibus 17 usq; ad partes 39 . Fitq; latitudo partium 22 .

Decima à partibus 109 usq; ad partes $148 \frac{1}{2}$. Fitq; longitudo partium $39 \frac{1}{2}$. Latitudo à partibus 11 usq; ad partes 39 . Fitq; latitudo partium 21 .

Vndecima à partibus 136 . aut per fontes Diamonis fluminis, qui Gangi admiscetur $134 \frac{1}{2}$ usq; ad partes 180 . Et fit longitudo partium aut 44 aut $46 \frac{1}{2}$. Latitudo ab æquinoctiali ad Boream partibus 37 . Ab æquinoctiali uerò ad austrum $8 \frac{1}{2}$ uel 9 . Fitq; latitudo $45 \frac{1}{2}$ aut 46 .

Duodecima & ultima à partibus 116 usq; ad 135 . Et fit longitudo partium 19 . Latitudo ab æquinoctiali uersus septentrionem partibus $12 \frac{1}{2}$. aut per Cory promontoriū, ita ut Taprobane appareat ad Indiæ situm partibus $13 \frac{1}{2}$. A meridie uerò partibus $6 \frac{1}{2}$. ita ut si tota colligatur latitudo, fiat partium $19 \frac{1}{2}$. aut integrarum 26 .

C L A U D I I
Ptolemæi Geographicae enarrationis
libri Octauæ & ultimi
F I N I S.

Ex Claudii Ptolemæi Libris

GEOGRAPHICIS

Ab eodem orbe Agabus Diemon Alexandrinus Mechanicus delinavit.

Numerus & ordo parallelorum.	Elevationes polares parallelorum	Arcus diurnus longioris diei, in gradibus & minutis.	Arcus diurnus, in horis & minutis &c.	Elevationes polares parallelorum.	Arcus diurnus longioris diei, in gradibus & minutis.	Arcus diurnus in horis & minutis &c.	Diffinitio parallelorum horaria Ptolemæi.
	gr̄ m̄	gr̄ m̄	ho m̄	gr̄ m̄	gr̄ m̄	ho m̄	ho m̄
1	4 10	183 40	12 14 40	4 15	183 46	12 15 4	12 6
2	8 25	187 28	12 27 32	8 30	187 32	12 30 8	12 30
3	12 30	191 12	12 44 48	12 35	191 18	12 45 12	12 45
4	16 25	194 56	12 59 44	16 30	195 0	13 0 0	13 0
5	20 15	198 44	13 14 56	20 20	198 48	13 15 12	13 15
6	23 50	202 30	13 30 0	23 55	202 35	13 30 20	13 30
7	27 10	206 12	13 44 48	27 15	206 18	13 45 12	13 45
8	30 20	209 58	13 59 52	30 25	210 4	14 0 16	14 0
9	33 15	213 38	14 14 32	33 20	213 46	14 15 4	14 15
10	36 0	217 26	14 29 44	36 5	217 32	14 30 8	14 30
11	38 35	221 14	14 44 56	38 40	221 20	14 45 20	14 45
12	40 55	224 56	14 59 44	41 0	225 10	15 0 40	15 0
13	43 0	228 40	15 14 40	43 5	228 48	15 15 12	15 15
14	45 0	232 26	15 29 44	45 5	232 36	15 30 24	15 30
15	48 30	239 52	15 59 28	48 35	240 2	16 0 8	16 0
16	51 30	247 24	16 29 36	51 35	247 38	16 30 32	16 30
17	54 0	254 54	16 59 36	54 5	255 10	17 0 40	17 0
18	56 10	262 26	17 29 44	56 15	262 44	17 30 56	17 30
19	58 0	269 58	17 59 52	58 5	270 20	18 1 20	18 0
20	60 55	285 10	19 0 40	61 0	285 40	19 2 40	19 0
21	62 55	299 32	19 58 8	63 0	300 14	20 0 56	20 0

Maxima Solis declinatio 23. 50. Ptolemæi tempore.

Nostra uero tempestate, 23. 29. Anno Christi 1540.

GASPARD TRECHSEL
EXCVDENAT
VIENNÆ.
M. D. XLI.

EVROPAE TABV- la prima continet insulam

*Albion, siue Britanniam &
Hyberniam.*

Rima Europæ tabula Br
tannicas continet insulas,
cum adiacentibus ei insu-
lis.
Parallelus uerò eius me-
dius, rationem habet ad
meridianum, quam undecim ferè ad ui-
ginti.

*Circumscribitur autem tabula
undique Oceano.*

Ab ortu, Germanico.
A meridie, Britannico, & eo qui appella-
tur Vergiuius.
Ab occafu, Occidentali.
Ab feptentrionibus uerò, Hyperboreo,
& uocatur Deucalledonius.
Thyle igitur infula maximam diem ha-
bet horarum æquinoctialium 20. Dis-
tatq; ab Alexandria, occafum uerfus,
horis duabus.

*Hyberniæ uerò Infule
Ciuitates infignes.*

Biufdem nominis, cuius & infula ciuitas
Hybernis, maximam diem habet hor.
18. Distatq; ab Alexandria, occafum uer-

fus, horis 13. & $\frac{1}{4}$.

Rheba uerò maximam diem habet hor.
18 $\frac{1}{2}$. Et distat ab Alexandria uerfus oc-
cafum, hor. 3. quinta una.

Albionis uerò Infule

Londinium maximam diem habet hor.
17. Et distat ab Alexandria, occafum uer-
fus, hor. 2 $\frac{1}{4}$.

Caturaconiū maximā diem habet hor.
18. Et distat ab Alexandria uerfus oc-
cafum, hor. 2 $\frac{3}{4}$.

Alata castra maximam diem habēt hor.
18 $\frac{1}{2}$. Distantq; ab Alexandria, occafum
uerfus, hor. 2 $\frac{1}{2}$.

Dumna autem infula maximā diem ha-
bet hor. 19 $\frac{1}{2}$. Ac distat ab Alexandria
uerfus occafum hor. 2.

Veētis uerò infula maximā diem habet
hor. 16 $\frac{3}{4}$. Distatq; ab Alexandria uerfus
occafum hor. 2 $\frac{3}{4}$ ferè.

Prima igitur Europæ tabula cōtinet lon-
gitudinem à partibus 7 $\frac{3}{4}$. ufq; ad par-
tes 33. Fitq; Longitudo partium 25 $\frac{1}{4}$.
Latitudo uerò continet à partibus 51 $\frac{1}{2}$.
ufque ad 63. Ita ut Latitudo fiat par-
tium 11 $\frac{1}{2}$.



VVA.BHS

Europæ Regionum Traditio Recens

MICHAELIS VILLANOVA NI.

De Britannia, & Hybernia.



Insula tota Britannia diuisa est in Angliã, Vuallia, & Scotiã. Subdiuiditur Vuallia quæ & Cambria, & populi Vualles, in Cornubiã, siue Cornuallia quæ ab ipsis Cornuual dicitur, ad promontaria quæ Ptolemæus uocat Damnoniũ, & Ocrinũ, quos populos ipse Cornabios appellat. Itẽ in partẽ eã quæ est inter Sabrianã & Deuã flu. ubi regio quẽdã dicta Venodocia, hodie Northuallia, & pp̄i Northuualles, id est, septẽtrionales Vualles, ab alijs dicti Norgales: & regio altera sit e puincia dicta Demecia, hodie Southuallia, & populi Southuualles, id est meridionales Vualles: & puincia alia dicta Vuestuallia, id est occidentalis Vuallia, & pp̄i Vuestuualles. Angliæ & Vuallie rex unus imperat, Scotie alter. Sita insula est in Oceano inter Septẽtrionẽ & Occidẽtem, undiq; à circũfuso mari cõplexa, nusquã iuncta Cõtinenti, sed ab omni orbe diuisa. Hęc primo Albion, ab albis rupibus (quæ primũ illuc nauigantibus apparent) dicta est. Postea Britãnia appellata à Bruto, Syluũ Posthumi Latinorũ regis filio, duce quorundã Troianorũ, q̄ quadraginta annis post Troiã à Græcis deletã, classe in hanc insulã uenere: atq; Aborigines, tũc eã incolẽtes, ad unũ occidere. uerũ post Bruti obitũ superior insulæ pars Loegria dicta est, à Loctrino Bruti primogenito, nũc Angliã ab Anglis Saxonibus Germaniæ populis, qui eã incoluere, & Britones ferẽ oẽs in Vuallia expulere, tertiã insulæ partẽ, quæ olim Cãbria à Cãbro Bruti filio uocata est. Partẽ uerò insulę inferiorẽ i Septẽtrionẽ uergentẽ (quæ antiquus Albania ab Albanaco Bruti filio) Scoti occupant, Gallis amicissimi, Anglorũq; regi maxime infesti. Hęc pars tenui freto siue sinu, unã cũ Nouio flu. ab occidẽte, & Vedra flu. ab oriẽte, & medijs Ordolucis mõtibus, quos uocãt Cheuiet, ab Angliã dirẽpta est. Indiscreti Scotorũ habitus, idiscreta ferẽ oĩa, subita ingenia, & i ultionẽ prona, ferociaq;. In bello fortes: inedię, uigilię & algoris patientissimi: decenti forma, sed cultu negligẽtiori: ostẽtãt plus nimio nobilitatẽ suã, ut in summa etiã egestate suũ genus ad regiã stirpẽ referãt. Scotie septẽtrionalia tenẽt feri homines, q̄ ideo syluestres dicuntur. Eorũ lingua & uestitus instar Hybernię. Sago & interiore tunica croco tinãta uestiũtur. Nudis tibis & pilosis q̄busdã calciãmẽtis. Victus, ferinę carnes, & pisces: quãq; sit eis pecorũ, lactis & casei copia. Arma sunt arcus, sagittę, & lati enses. Venãdi summũ studiũ. Municipali tũ iure utunt, nõ civili. Reliqui uerò Scoti & Angli cõi lingua ciuilitẽr degũt. Est in tota ferẽ insula lapidũ carbonum ad calefaciendũ usus ita cõis, ut mendicãtes à prãtereuntibus eos in elemosynã petãt. Insulæ lõgitudõ à Torrenesiã, in Cornubiã, usq; Catenesiã in Scotia 800. millibus passuũ: latitudo. s. à Meneniã, in Vuallia usq; Doroberniũ, 300. millibus passuũ: & ambitus 3600. millibus passuum. Cæsari commẽtariorũ lib. 5. uicies cõtũ millibus passuũ cõstat. Loca sunt tẽperatiora, q̄ in Gallia, remissioribus frigoribus, caloribusq; opima frugibus, atq; arboribus, & alẽdis apta pecoribus, ac iumentis, quorũ est magnus numerus, & p̄cipuẽ ouiu, quia nulli sunt lupi. Vinũ olim nõ gignebat, iã uerò uineas habet in q̄busdã locis. habet aurũ, argẽtũ, ferrũ, plũbũ, stagnũ & carbonẽ abũde: hinc efferũtur pelles, & canes ad uenãdũ aptissimi. habet p̄grãdia flumina piscosa, alternis motibus bis quotidie modò i pelagus, modò retrò fluẽtia, habet fontes salinarũ, habet & fontes calidos: habet gẽmas, margaritas, & lapidẽ Gaga tẽ plurimũ, optimũq;. Dies lõgissimus horarũ 18. deprehẽditur, & estate lucidę sunt noctes. Hoĩum est infinita multitudo, qui diu uiuũt. In bello sunt intrepidi, optimiq; sagitarij, opulentissimi, & mercimonis uel maxime dediti, celebresq; nobili panno, ob bonæ lanæ copiam. Prẽter alia musicam, & lautas mensas propriẽ sibi uendicãt. Cæruleis sunt oculis, & facie adeò uenusta, & statura procera, ut Beatus Gregorius cũ fortẽ Anglorũ pueros Romę uideret uenales (alludẽs patriæ uocabulo) Bene (inquit) Angli dicũtur, quia uultu nitẽt ut Angeli, oportet illis iter salutis eternæ administrare: quod factũ est (ut ait Beda) anno à uirgineo partu 156. Lucio Britannorũ rege id per epistolã ab Eleuterio Papa postulãte, Antonio & Cõmodo Romę imperãtibus. Nuper aut ab ecclesia Romana descuerũt sicut bona Germanię pars. Sunt in Angliã Archiepiscopales sedes duæ, Cantuariẽsis & Eboracẽsis. Episcopales 19. ciuitates ferẽ 50. oppida 136. puinciæ 63. Ducatus uerò & comitatus pauci admodũ. Hybernia alia insula huic uicina quã Hyrlandiã uocãt, Anglorũ regi ut plurimũ parat, ad occidẽtem posita, dimidio q̄ Britãnia minor. Adeò pabulosa est, ut ibi pecuaria (nisi estate à pastibus arceant) in periculũ agat faties. Nullũ noxiũ aĩal gignit, nõ arancã, nõ ranã, nec alit abũde inueãta. Oĩa noxia aĩalia ab alio asportata solo, pulueri iniecta necat. Apes in ea nõ reperiũtur. mira cœli tẽperies, fertilitas insignis. Gẽs tũ inhospita, inculta & crudelis. Venationi & ludis, magis q̄ agrestibus operibus dediti. Ab Hyberno Hispano, tridui nauigatione in eã ueãtio dicti sunt Hyberni. Vnde factum, ut in plerisq; ritum eorum referant Hispanorum, qui eis sunt uicini, nempe Cantabrorum.

EVROPAE TABVLA

secunda continet Hispaniam

BÆTICAM, HISP

nam Lusitaniam, & Hispaniam

Tarraconensem.

SECVNDÆ Europæ tabula continet Hispaniam totam, in tres provincias partitam, cum insulis sibi adiacentibus. Parallelus autem per eius medium ductus, rationem habet ad meridianum, quam tria ad quatuor ferè.

Terminatur autem tabula

Ab oriente, Pyreneis montibus.
A meridie, Balearico & Iberico pelago, fretoq; Herculeo, & parte exterioris maris.
Ab occasu, occidentali Oceano.
A septentrionibus autem, Oceano Cantabrico.

Lusitanie provincie.

Norba Cæsarea maximam diem habet hor. $14 \frac{1}{2} \frac{1}{3} \frac{1}{2}$ ferè. Distatq; ab Alexandria versus occasum hor. $3 \frac{1}{2}$ ferè.
Augusta emerita maximam diem habet hor. $14 \frac{1}{2} \frac{1}{3}$. Et distat ab Alexandria versus occasum horis $3 \frac{1}{2}$ ferè.

Bæticæ.

Ispalis habet maximam diem hor. $14 \frac{2}{3}$. Et distat ab Alexâ. versus occasum hor. $3 \frac{1}{2}$.

Corduba maximam diem habet hor. $14 \frac{1}{2} \frac{1}{3}$ ferè. Et distat ab Alexandria versus occasum hor. $3 \frac{1}{3}$.

Tarraconensis.

Asturica augusta maximam diem habet hora. $15 \frac{1}{3} \frac{1}{2}$. Et distat ab Alexandria versus occasum hor. $3 \frac{1}{3}$.

Nova Chartago habet maximam diem hor. $14 \frac{2}{3}$. Et distat ab Alexandria versus occasum hor. $3 \frac{1}{2}$.

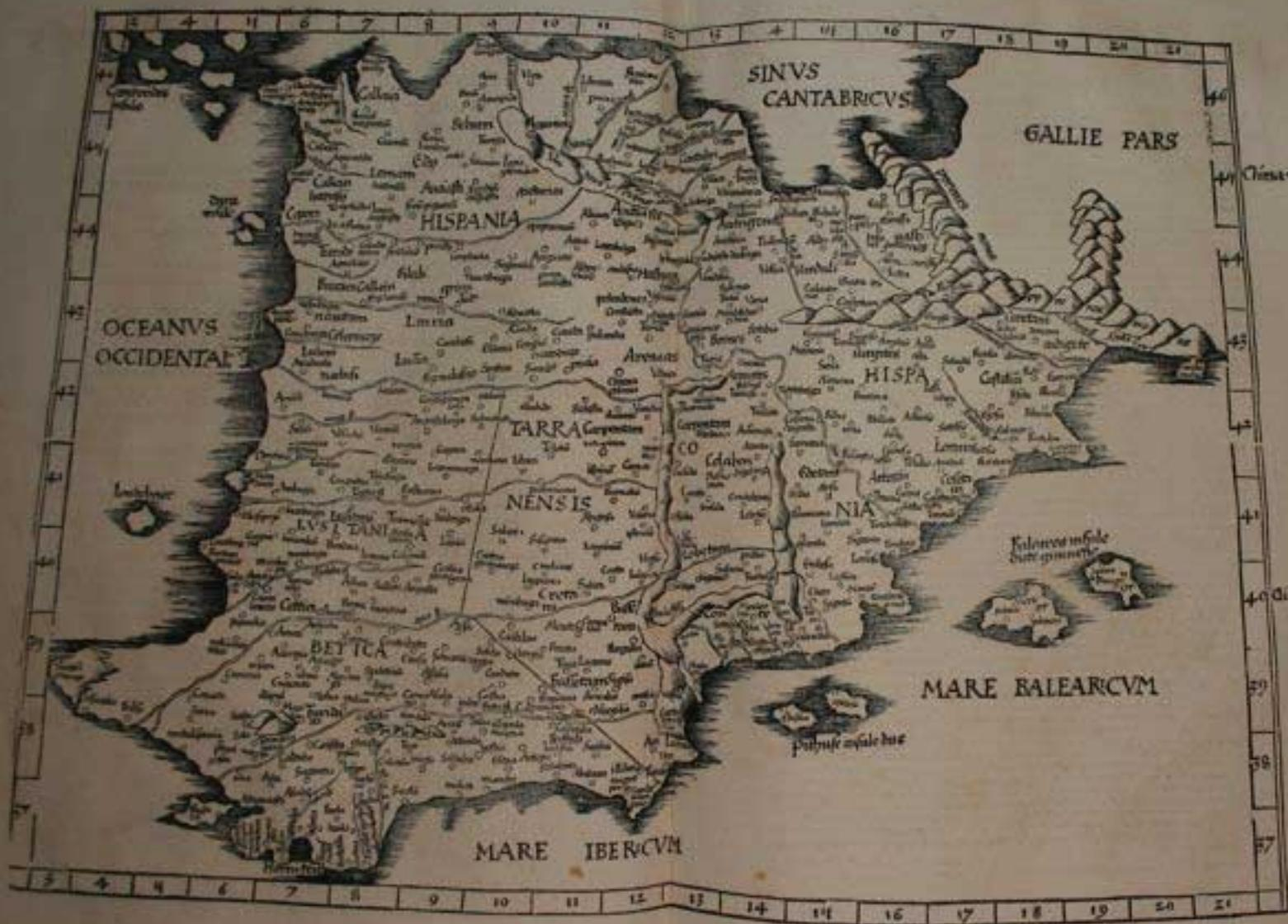
Tarracon maximam diem habet hor. 15 . Et distat ab Alexandria versus occasum hor. $2 \frac{1}{2} \frac{1}{3} \frac{1}{2}$.

Clunia maximam diem habet hor. 15 Et octava parte. Et distat ab Alexandria versus occasum hor. $3 \frac{1}{3}$.

Cæsarea augusta maximam diem habet hor. $15 \frac{1}{2}$. Et distat ab Alexandria versus occasum hor. 3 .

Gadira insula maximam diem habet hor. $14 \frac{1}{2}$. Et distat ab Alexandria versus occasum hor. $3 \frac{2}{3}$.

Secunda uerò Europæ tabula continet à partibus $2 \frac{1}{2}$ usq; ad partes $20 \frac{1}{2}$. Fictq; Longitudo partium 18 . Latitudo autem à partibus 36 usq; ad partes $46 \frac{1}{2} \frac{1}{4}$. Ita ut latitudo fiat partium $10 \frac{1}{2} \frac{1}{4}$.



UVA. BHS

De Hispania & eius ad Galliam comparatione.



HISPANIA Vini, pramenti & Carnium copia vincitur à Gallia, eorum bonitate & sapore vincit. Plurimarum multitudinem Gallia fecunda, Hispani irriguis aquis plurimam utuntur, fossas seu riuos à magnis fluminibus longissime trabendo. Septentrio nalis ventus & frigoris hinc ut illa non satiapatur unde oleum, mel, crocum, orizam, rubiam, minimum, cocum, saccharum, spatium, libanotidem, laudulam, limones, capperes, dailios, citrea mala & punicia, aliosq; aromaticos fructus abundantius producit. Hispanorum temperatura calidior sicciorq; & color obscurus: Gallorum frigidior humidior, & color mollior, & albicans color. Gallicarum feminarum maior ad prolem fecunditas quam Hispanicarum. Gravioribus corporis membris Galli muniti, Hispani durioribus, arctissimo ad cingulum corpore. Galli maiori serocia quam arte pugnant, & plus virium quam consilij in bella strunt. Hispani contra Est semper Hispania equorum pernicitate commendata, quos leuis armatura equites tybiji contrahit pulchre obequitat, hastiludia & milites omnes alius sepius quam Galli exerceant: sunt tamen Gallorum cataphracti equites in precio. Galli ore libero, Hispani taciturni qui dissimulare melius norant. Galli leti, alacres, & in conuiuia prouisi, hypocrisis & grauitatem quam seruant subtristes Hispani, penitus refugiunt. Sunt enim Hispani in symposijs minus sociales, ceremoniosi, nescio quam seueritatem affectantes, quod Galli non curant. Merum potant Galli, Hispani multa aqua dilata. Apud Gallos aduene humanissime excipiuntur hospitij, nullum eis denegetur officium, ad uictum omnia parata proponuntur. Apud Hispanos duriter & incialiter, ut uinere se sibi cibum uicium querere cogatur. Ad efficit quod Hispani non sunt in itineribus ita frequentes, noluntq; tam largiter pro edulij pecuniam effundere, nec ad seruicia exhibenda ita sunt prouisi, ut nec principi cuius rusticus operà dignetur impendere, si uisum non fuerit. Hispanicus sermo grauior, Gallicus suauior. Elegantiore inter Hispanos oratione Castellani latissimi populi utuntur: in Gallia uix scias, que urbi uere Gallice loquatur, ut sit sermo ille magis nobilem & curialium, quam alicuius certi loci peculiaris. Est etiam Hispanicus sermo latino propinquior. Latior solo Hispania, sed non ita populosa: auro & argento ditior, sed non mercaturæ negotiatione: nec tot redditus ex hac sicut ex illa regi colliguntur. Gallici soli nulla serè pars est ociosa, Hispani plura sunt inculta & deserta loca. Auscipium & uenatio maior in Gallia & plures altibus etià si carius emptus, nescuntur. Ex Hispania in Gallia mercatores deserunt Serici, & omnis generis pamos, lanae, crocum, saccharum, orizam, oleum, alumen, grana tinctorum, gemas & aromata ab Indis accepta. Ex Gallia in Hispaniam framentum, lineas, telas, filia, glastium, qd & pastel uocant, libros, & minora alia mercimonia plurima, ut gladios, specula, acus, &c. Est in Hispania principum uirorum, Ducum, marchionum, comitum, & uaronum ingens numerus. In Gallia est quidam nobilitatis copia, sed maiorum dignitatum pauci admodum principes: quod regis opulentiã auget, qui solus omnia possidet. Duces numerantur in Hispania uiginti, quorum cuiusq; annuus census quinquaginta ac sexaginta ducatorum millia conficit. Marchiones uiginti, tantumde serere redditum percipientes. Comites sexaginta, quorum annuus redditus à decem ad uiginti millia est ducatorum, & aliquorum plus quam quinquaginta. Iij Vicecomites, uerones prouinciarum preefecti quos uocat adelatados, uice regis, gubernatores, maritimos, dicatos, omnes principes uiri, mibi sunt incompti. Sunt ordinum equitum magni Magistri, ut Sancti Iacobi, Alcantare, Calatrane, Rododensis, Sancti Iohannis, Montese, equitum quos uocant de Christus, & alij cognomento Dauu. Horum cuiusq; redditus millia ducatorum est quinquaginta & plus. Quo ad ecclesiasticas dignitates superior est numero Gallia. Nam Archiepiscopos habet duodecim, Episcopos nonaginta sex: Hispania Archiepiscopos nouem, Episcopos quadraginta sex. Cardinalem in utraq; partem serè octonarius numerus, quod tamen non est perpetuum. Archiepiscopi uero sunt perpetuo nouem, quatuor Castellani, Toletanus, Ispalis, Granatensis, & Sancti Iacobi: duo Lusitani Oliosyponensis, & Bracarensis. Cesar augustinus deinde, Valentinus, & Tarraconensis. Redditus horum maiores in Hispania, ut unica Toletana ecclesia ducenta millia ducatorum annuatim colligat, & solus Archiepiscopus octuaginta millia. Reliquorum oim census & noia describere, nisi essem forsitan lectori morosus. Vice parlamentorum Gallie, quatuor sunt in Hispania iuridici conuētus, in Castella Granata Galicia & Nauarra. Ceterum iurisperitorum, & foro litigantium, multo maior in Gallia numerus. Fidei quos uocat inquisitores in Marranos hereticos & Sarracenos, magna sibi in Hispania uendicat auctoritate, & serere rissime auaduertit. Est aliud iustitie genus mirabile, quod uocat hermandad, est enim ciuim fraternitas iurata, ut in illa capane ex uribus singulis multa hoim millia prodeant, & eum qui deliquerit per uniuersam puinciam persequatur: nuncijs cursoribus ad alias oēs ciuitates praemisit, ut penè impossibile fuerit euadere. deprehensum palo uiuū alligatum sagittis conficit. Regna fuerant in Hispania Maurorum tempore plurima, nuper quinq; reges tota obtinuerunt, Castelle, Aragona, Portugallie, Granate, Nauarre. Vnus hodie Carolus Cesar rerum oim potitur, Portugallia excepta, que proprium habet regem. Inquietus est & magna molis Hispanorum animus, felici sunt ingenij, sed infelicitate discunt, ut alibi potius quam in ipsa Hispania Hispanum doctum inuenias. Semodocti, ut se doctos putant, sapientia maiore quam habeat simulatione & uerbositate quadam ostentat, soppilicè plus fati diligunt. Lingua Hispanica plus quam latina in Academijs loqui gaudet, quin & Maurorum uocabula plurima usurpat: tandem multum noibus & consuetudinibus barbaricè colit. Ingenij sui monumenta ob lingue defectu raro pducunt, & ipsi semp aliunde libros emittunt. Illud certe barbarum à Gallis censetur, quod Hispanice femine aurea uel argentea uirgula aurum ima, perforant, gemma aliqua ut plurimum apposa. Ligno etià circulo aut nescio quibus clutellis uentre ambitum, ut latiore incessu pomposiores appareat nec domo egrediantur, nisi sa molorum precedenti & ancillarum sequentium comitante caterua. Gallice uero simpliciter, & una uix pedissequa comite. Utuntur etià Hispanice femine crepidis altitudinis interim pedalis & sesquipedalis, ut quasi super turris ambulare uideantur. Illud in Hispaniis feminis laudandū, qd priscarum Romanerum insler, uino plurimū abstinet. Illud uituperandū, qd collyrio, muno & cerusa faciem deformat, quia natiuo colore sunt minore quam Gallice. Habetur etià Hispani in religionis ritibus supra mortales oēs superstiosos: per regis solū & eius uitam gētilicio more iurant, & oscula manuum in salutandis supplicanti. Nomen aliquod à paucis annis bellica fortitudine Hispani sunt adepti, plurimū ad hoste partu uictorij, ut qui laboru, sicut & fames in acie sint tollerantissimi, & in stratagematibus cautissimi, leui corpore, ut facile hoste fugiant & sequatur. Frugetis uite, sicut & uali, nec tantum cibi & potus ut Galli & Germani absumēter: nisi sint inuitati, nā tunc se ad saturitatem explet edulij, quia rara eis & maiori auiditate accidunt conuiuia. Oceani nauigationibus ad incōperas regiones toto orbe sunt clariissimi, uersus meridiem Apudricæ fines primū circūnauigauerunt, ad usq; Calecut & alia orientis insula: quod iter Lusitanorum sine Portugallie sita est peculiare. Occidentē Castellani pgrepi, post insularum auro diuina multitudinem, quam inuenere & imperio suo subiecerunt, ad ipsam etià Orientalem Indie continentē sunt peruulsi, in quod indies magis & magis iustrando persylunt. Regionū quoq; que sub Australi polo sunt, notitiam nuper adepti.

EVROPAE TABVLA

tertia continet Galliam

*Aquitaniam, Lugdunensem, Belgicam,
& Narbonensem.*

TERTIA Europæ tabula continet Gallias, in quatuor prouincijs, cū insulis sibi adiacentibus. Medius ipsarum parallelus rationem habet ad meridianum, quā duo ad tria.

Circumscribitur autem tabula.

Ab ortu Italia & Rhetia ac Germania, à meridie mari Gallico.

Ab occasu montibus Pyreneis, & Oceano Aquitanico.

A septentrionibus Oceano Britannico.

Aquitaniæ Celtogallitiæ.

Mediolanium maximā diem habet hor. 15 $\frac{3}{4}$. Et distat ab Alexandria uersus occasum hor. 2 $\frac{1}{2}$ $\frac{1}{4}$.

Burdigala maximā diem habet hor. 15 $\frac{1}{2}$. Et distat ab Alexandria uersus occasum hor. 2 $\frac{1}{2}$ & $\frac{1}{4}$ ferè.

Lugdunensis Gallitiæ.

Augustodunum maximam diem habet hor. 15 $\frac{1}{2}$ $\frac{1}{4}$. Et distat ab Alexandria uersus occasum hor. 2 $\frac{1}{2}$ & $\frac{1}{4}$.

Lugdunū maximā diem habet hor. 15 $\frac{1}{2}$.

Et distat ab Alexandria, uersus occasum hor. 2 & $\frac{1}{2}$ ferè.

Belgicæ Gallitiæ.

Rigiacum maximam diem habet hor. 16 $\frac{1}{2}$. Et distat ab Alexandria uersus occasum hor. 1 $\frac{1}{2}$ ferè.

Durocotturū maximam diem habet hor. 16 cū octaua. parte. Et distat ab Alexandria uersus occasum hor. 2 $\frac{1}{2}$ $\frac{1}{4}$.

Narbonensis Celtogallitiæ.

Massilia maximam diem habet hor. 15 $\frac{1}{4}$. Et distat ab Alexandria uersus occasum hor. 2 $\frac{1}{2}$.

Narbon & ipsa maximam diē habet hor. 15 $\frac{1}{4}$. Et distat ab Alexandria uersus occasum hor. 2 $\frac{1}{2}$ & decima parte.

Vienna maximam diem habet hor. 15 $\frac{1}{2}$. Et distat ab Alexandria uersus occasum hor. 2 & $\frac{1}{2}$.

Nemausus maximā diem habet horarum 15 $\frac{1}{2}$ $\frac{1}{4}$. Et distat ab Alexandria uersus occasum hor. 2 $\frac{1}{2}$.

Tertia ergo Europæ tabula cōtinet à partibus 15. usq; ad partes 29 $\frac{1}{2}$. Fitq; Longitudo partiu 14 $\frac{1}{2}$. Latitudo uerò à partibus 42. usq; ad partes 54. Ita ut Latitudo partium fiat 12.



De Gallia.

GALLORVM nomen magno fuit olim Romanis, Græcis & Asiaticis terrori, capta dirutaq; ab eis Roma, uictis Macedonibus, & subacta ea Asiae parte, quæ ab eis Gallatia, siue Gallogræcia dicta est. Mira fecunditas Gallicarum fuit, & est fecunditas, ut plurimas semper emiserit Gallia colonias: nec hodie potest Gallicum solum eos ferre, quin multa milia, inferioris sortis homines, in Hispaniam ac Germaniam quotannis migrent. Soli item fecunditas non minor, ut Itali & Hispani sæpissime soleant à Gallis frumenta desiderare, unde Mantuanus: terra hominum frugūq; ferax. Galli primo dicti à lacteo & candido colore, *γαλα* enim lac dicitur. Franci hodie uocantur, à Francis Germaniæ populis, à quibus Gallia ferè tota subacta est. Si mores hominū nosse cupis: Ignea mens Gallis, mobile pectus, rerum situbundi nouarum, læti, alacres, & in conuiuia proni. Causidicorū nomen apud Iuuenalem obtinere Galli, hodieq; tenent, ut qui forensia litigia pro re interim minima cōcitant: quod Germani & Hispani nunq; nisi coacti faciunt. Vnde affirmare ausim, plures esse aduocatos, procuratores, & tabelliōes in una Gallia, q̄ in decem Germaniis ac Hispaniis. Senatorum ordines, Parlamēta uocant, in aliquot urbibus pulchrè sunt instituti, ut Parisijs, Rothomagi, Tolosæ, Burdegaliæ, Gracinopoli &c. Quatuor cuiq; præsides, & cōsiliarij plurimi. Hi quasi Druidum conciliij successores, de rebus magnis, & appellatione remota, sententias ferunt, Arresta uacant, quæ deinceps pro lege seruantur. Nec causidicis tantū, sed aliarum omnium disciplinarum professoribus est Gallia referta. Testis Parisiensis Academia, post ipsam Tolosona iurisperitorum mater, & aliarum plurimarum: sed omnium quæ in orbe sunt, clarissima Parisiensis. Ad quam uniuersi ex Europa ferè Christiani ad theologiam, philosophiā, ac liberales cæteras disciplinas ediscendas cōcurrunt. Duodecim præterea uiros, Franciæ pares appellatos, à Caroli magni tempore obseruant Galli. Sex sunt ecclesiastici, quorū tres duces, Remensis archiepiscopus, Laudunensis, & Lingonensis. Tres comites episcopi, Bellouacensis, Nouionensis, Catalunensis. Secularium tres duces, Burgundus, Normannus, Aquitanus. comites tres Flandrensis, Tolosanus & Campanus. Horum sex nullus extat, ipsomet Rege illos sibi titulos uendicante. Flandriæ porro comitatū Carolus Cæsar possidet, cum Burgundiæ comitatu Holanda & Brabant. Cætera quæ in hac tabula continentur rex ipse possidet, excepta Reni ripa. Lotaringia etiam proprium habet ducem. Caletes Anglorum regi parēt. Heluetiorum regio democratia regitur. De Rege Galliæ duo memoranda teruntur. Primum, quod sit in Remensi ecclesia uas crismate perenni redundans, ad regis coronationē coelitus missum, quo Reges omnes liniuntur. Alterū, quod Rex ipse solo cōtactu strumas siue scrofulas curet. Vidi ipse Regem plurimos hoc langore correptos tangentem, pluresq; senatos passim audiui.



EVROPAE TABVLA

quarta continet

Germaniam magnam.



QUARTA Europæ tabula continet Germaniam magnam, cum insulis sibi adiacentibus. Medius ipsius parallelus rationem habet ad meridianum, quam tria ad quinque.

Terminatur autem tabula.

Ab oriente Iazygibus Metanastis, & Sarmatia Europæ.

A meridie Rhætia, & Norico, & duabus Pannonijs.

Ab occasu Gallia Belgica, per Rhenum fluvium.

A septentrionibus Germanico Oceano.

Germaniæ ciuitates insignes.

Amassia maximam diem habet hor. $16 \frac{1}{2}$.

Et distat ab Alexandria uersus occasum horis duabus ferè.

Luppia maximam diem habet horarum $16 \frac{1}{4}$. Et distat ab Alexandria uersus occasum hor. $1 \frac{3}{4}$.

Rhobodunum maximam diem habet hor. $15 \frac{1}{2}$. Et distat ab Alexandria uersus occasum hor. $1 \frac{1}{2}$.

Scandia insula maximam diem habet hor. 18. Et distat ab Alexandria uersus occasum hor. 1.

Quarta Europæ tabula continet à partibus. $27 \frac{1}{2}$. usq; ad partes. 46. Fitq; Longitudo partium. $18 \frac{1}{2}$. Latitudo autem à partibus. $46 \frac{1}{2}$. usq; ad partes. $59 \frac{1}{2}$. Fitq; Latitudo partium. $13 \frac{1}{2}$.

De Germania.



GERMANIA olim, si Tacito credimus, horrida syluis, & paludibus erat infestis, cūda, frugiferarū arborū & oīs culturæ impatiens. Nūc uerò adeò tota colit, ut Hercynium nemus uix memoretur. Indigenas esse, nec aliunde gentē migrasse, pleriq; cōtendunt. Alij Teutoniā à Tuiscone Noë filio, & Alemaniā à Māno eius nepote dictā testant. Dicta & Germania, quòd ueluti germani fratres conuisione pares uiuerēt. Lata ab initio regio, & latior pprio Marte facta. nā Rheno Danubio & Vistula fluminibus Ptolemæi descriptione gens cōclusa, undiquaq; imperiū & linguā progauit. Rhenū trāsgressa, Belgicæ Gallicæ maximā partē occupauit, nempe Heluetiam, Alsatiam, Vastum regnū, Eysaliam, Brabantiam & Geldriam: quarum regionum incolæ, non Gallicæ, sed Germanicè loquunt, & Germanici sunt imperij. Ultra Danubiū etiā Rhetiā, Vindelitiā, Noricū, & superiorē Pānoniā, Alpes, partēq; Illiriæ, Germanici noīs fecit. Post Vistulam insuper, Prusiā & alias Sarmatiæ partes, Teutonici milites subegere. Demum Romanū naçti sunt imperiū. Cæterū imperatori nō admodū parēt: munitis ciuitatibus sese in libertatē uindicantibus, ecclesiasticis & alijs principibus reliqua occupantibus, ut Cæsari nudū ferè nomē supersit. Septem Germaniæ principes imperatorē ipsum eligūt. Rex Bohemiæ, Comes Palatinus, qui & dux Bauariæ, Dux Saxonie, Marchio Brādeburgensis, Archiepi tres, Coloniensis, Treuerensis, & Maguntinensis. Mogono siue Meno flumine, uulgo dicto Mein (qui à Bohemijs mōtibus occasum uersus, Bambergam, Herbipolim, & Francordiā, totius Germaniæ emporiū abluit, ac è regiōe Maguntie Rheno miscetur) diuidit Germania in superiorē & inferiorē. Superioris Germaniæ sunt, Heluetia, Alsatia, Sueuia, Frāconia, Bauaria, Austria, & Stiria. Inferioris sunt, Holandia, Flandria, Brabant, Hasia, Vuestphalia, Saxonie, Phrisia, Pomerania, Prussia, Thuringia, & Misnia. Vinum olim nō producebat regio, hodie frequēs uinearū cultus, maxime circa Rhenum, tametsi in inferiori Germania ex frumētis & pomis potū cōficiāt. Argēto abūdat, ut Itali Galli & Hispani argētū à Germaniæ negociatoribus passim querant. Lapidē etiā lazuli, Beryllū, Cristallū, & Amatistem. Pelles quoq; syluestriū ferarū p̄ciosissimas. Germanorum uestitus humilior, sed nostro modestior, rarusq; apud eos serici usus. Magnus pileus, enses lati obtusa cuspide, toganō lōga, nec breui palliolo utunt. scemine ocreas pro caligis gestāt, tenuissima tela ad caput gyrū circūducūt. reliqua etiā earum ornāmēta sunt ferè linea tenuissimè cōplicata. In ciuili societate nō facile rixant Germani, nisi fuerint uino correpti. tunc enim primū abiectis mēsis pocula frāgunt, ac demū pugnis aut gladijs decertāt. Hyemē in hypocautis ob frigoris uehemētiā degūt. Rusticorū agricolarū misera conditio, q̄ calis è luto lignoq; à terra paululū eductis, & stramine contectis, sparsi in rure uiuunt. Panis cibarius puls auenacea, aut decoctū legumē: potus, aqua, serūm ue, Singulis pagis præfecti sunt, quos uocant Scultetos, qui rusticos irremissa seruitute exercēt, uexāt, & exugūt. Hinc factū ut nostris temporibus rusticorum uiderimus seditionē, & in nobiles cōiurationē: sed succūbunt semper miseri. Prædiorū quæ possidēt maior pars nō sua est, sed illorū à quibus certa frugū parte quotannis redimūt: quibus & rus colunt, fructus metunt, horreis important, ligna secāt, domos edificant, fossas fodiunt. Nec est qui iussa facere audeat recusare. In urbibus ornatio politia: magistratus deligunt, qui de capite animaduertūt, & omnia meri imperij itra exercēt: nō iuxta Cæsaris leges, sed prout ratio & consuetudo dictat. Sunt uiri Germani rutilo colore, grandioribus mēbris, bello strenui: sitis tamen, famis æstus & iugis laboris sunt impatientissimi: ad primos impetus subita & præceps natura: probi, ueraces, minimè astuti: raro unus alium in negociatione decipit, quod tamen Galli & ceteri sepius faciunt. Sunt etiam Germani in dei cultum propensi, se mel tamen imbutas opiniones non facile deferunt, nec in schismate queunt ad concordiam reduci, sed hæresim quisq; suam ualidè tuetur.



EVROPAE TABULA quinta continet Rhe-

tiam & Vindeliciam, Noricum, Pannoniam
superiorem, Pannoniam inferiorem,
Illyridem, Liburniam, &
Dalmatiam.

EUROPAE tabula quinta cōplectitur Rhætiā, & Vindeliciā, ac Noricum, duasq; Pannonias, & totam Illyridem, cum insulis sibi adiacentibus.

Medius eius parallelus rationem habet ad meridianum, quam quadragesimaria ad sexaginta.

Circumscribitur autem tabula ab oriente Iazygibus Metanastis, & Mysia superiori.

A meridie parte Macedoniae, & sinu Adriatico, & parte Italiae.

Ab occasu parte Galliae.

A septentrionibus Germania, per fluvium Danubium

Rhaethiae

Brigantium maximam diem habet hor. 15 $\frac{3}{4}$.
Et distat ab Alexandria versus occasum horis duabus.

Vindeliciae

Augusta Vindelicorum maximam diem habet horarum 15 $\frac{1}{2}$ $\frac{4}{4}$ ferè. Et distat ab Alexandria versus occasum hor. 1 $\frac{1}{2}$ $\frac{3}{4}$.

Norici

Aredate maximam diem habet hor. 15 $\frac{1}{2}$ $\frac{1}{4}$.
Et distat ab Alexandria versus occasum hor. 1 $\frac{3}{4}$.

Iulium Carnicum maximam diem habet hor. 15 $\frac{1}{2}$. & quid parum. Distatq; ab Alexandria versus occasum hor. 1 $\frac{3}{4}$.

Pannoniae superioris

Pactouium maximam diem habet hora. 15 $\frac{1}{2}$. Et distat ab Alexandria versus

occasum hor. 1 $\frac{1}{2}$.

Sacarbantia maximam diem habet hora. 15 $\frac{1}{2}$ $\frac{3}{4}$. Et distat ab Alexandria versus occasum hor. 1 $\frac{1}{4}$.

Emona maximam diem habet horarum 15 $\frac{1}{2}$ & aliquid plus. Distatq; ab Alexandria versus occasum hor. 1 $\frac{1}{2}$.

Pannoniae inferioris

Serbinum maiorem diem habet hor. 15 $\frac{1}{2}$ $\frac{1}{4}$. Et distat ab Alexandria, versus occasum hor. 1 $\frac{1}{4}$.

Sirmium maximam diem habet hora. 15 $\frac{1}{2}$. Et distat ab Alexandria versus occasum hor. 1.

Illyridis

Iadera Liburniae maximam diem habet hor. 15 $\frac{1}{2}$ ferè. Et distat ab Alexandria versus occasum hor. 1 $\frac{1}{4}$.

Sidrona maximam diem habet hora. 15 $\frac{1}{2}$ $\frac{1}{4}$ ferè. Et distat ab Alexandria ad occasum hor. 1 $\frac{1}{4}$.

Salonae Dalmatiae maximam diem habet hor. 15 $\frac{1}{4}$. Et distat ab Alexandria versus occasum hor. 1 $\frac{1}{4}$.

Narbona maximam diem habet horar. 15 $\frac{1}{4}$ ferè. Et distat ab Alexandria versus occasum hora 1.

Scardona insula maximam diem habet hor. 15 $\frac{1}{4}$ ferè. Et distat ab Alexandria versus occasum hor. 1 $\frac{1}{4}$ ferè.

Quinta Europae tabula continet à partibus 29 $\frac{1}{2}$ usq; ad partes 47. Et fit Longitudo partium 17 $\frac{1}{2}$. Latitudo à partibus 41 usq; ad 48. Fitq; Latitudo partium 7.



U19.375C

De Sueuia.

SU^V P R E M A portio totius Germaniæ Sueuia est, duobus clarissimis fluminibus, Rheno, & Danubio irrigata. Quorum alter modico fluxu in occidentem Oceano miscetur. Hic è diuerso in orientem per innumeras gentes uolutatus, p̄otum influit. Terra parum plana, partim mōtosa. Ager fertilis, cuius nulla pars inculta iacet, præter quàm aut lacus, aut montes, uel syluæ occupât. Nemora in ea multa, & ob id gēti uenatio frequens, aucupium peculiare, frumentorum abundantia, pecorum magna uis. Cōualles plurimæ, perennis rituis, clarissimi undiq; amnes procurrunt, qui se uniuersi in Rhenum & Danubium exonerant. Tota insuper prouincia salubritate gaudens, celebratissimis urbibus, uicis, & castellis refertis. Arces excelsæ, natura & arte munitæ. Et (quod ad Christianam religionem pertinet) pulcherrimis atq; ditissimis templis, collegijs, monasterijs uariorum ordinum, sexus utriusq;. Basilicis, parrochialibusq; ecclesijs est exornata. Circa montes ferrum, argētum, & metalla procreat. Gens populosa, fortis, audax, & bellicosa, proccera corpore, flauo crine, uenusta facie, & decora. Ingenio singulari prædita, prætantissima Germanorum à Plutarcho dicta.

De Bauaris.

BAU^V A R I A Germaniæ prouincia, ab Auaribus Hunnorum reliquijs, qui Noricis expulsi, in ea terra consedere, adiecta B litera, appellata. Boioaria etiã à Bonis Cisalpinæ Galliæ populis, in his locis aliquando moratis dicitur. Noricum olim fuit. Hungariam ab oriente habet, ab occidēte Sueuiam, à meridie Italiã, à septentrione Franciam atq; Boëmiã. Danubio insigni fluuio ex Sueuia profluente irrigatur. Austriã, Styriã, & Carinthiã in se cōprehendit, quòd nsdem fere homines, nsdem moribus atq; lingua utantur. Noricis præterea finibus quòdam contenti erant. Beatus Lucius Britanniæ rex primùm, deinde Rupertus, ultimo Bonifacius Moguntius Archiepiscopus Christianam pietatem edocuit. In quatuor episcopatus Bauaria diuiditur: Saltzburgen. Patauien. Phrisingen. & Ratisponen. Nulla Germaniæ prouincia pluribus, cultioribusue urbibus illustratur. Gētis mores, uiuendiq; instituta ex legibus, quas orthodoxa fide recens suscepta habuere, cognosci possunt. Vetus eorum caules & porcorum carnes, quorum capitibus specialiter oblectantur in conuiujs.

EVROPAE TABVLA

Sexta continet Italiam

Cyrum insulam.

SEXTA Europæ tabula continet Italiã totam, & Cymũ insulam, cũ insulis Italiæ adiacentibus. Parallelus ipsius medius rationem habet ad meridianum, quam tria ad quatuor.

Terminatur autem tabula

Ab ortu sinu Adriatico, & Ionio pelago

A meridie, partim Adriatico, & Tyrrhenico, necnon Ligustico mari

Ab occasu alpium montibus, qui iuxta Galliam sunt

A septentrionibus alpiũ, qui sub Rhætia & Vindelicia sunt, montibus, ac Alpino monte, qui sub Norico est, uocaturque Caruaga, & parte sinus Adriatici.

Insignes Italiæ ciuitates

Roma regia maximã diem habet hor. 15 $\frac{1}{2}$. Et distat ab Alexandria uersus occasum hor. 1 $\frac{1}{2}$.

Nicæa Massiliensium maxima diem habet hor. 15 $\frac{1}{4}$. Et distat ab Alexandria uersus occasum hor. 2 $\frac{1}{6}$.

Tarracinæ maximam diem habent hor. 15. Et distant ab Alexandria uersus occasum hor. 1 $\frac{1}{2}$.

Neapolis maximam diem habet hor. 15 ferè. Et distat ab Alexandria uersus oc-

casum hor. 1 & $\frac{1}{4}$.

Brundisium maximam diem habet hor. 14 $\frac{1}{2}$ $\frac{1}{4}$. Et distat ab Alexandria uersus occasum hor. 1 & quinta parte.

Ancon maximam diem habet horarum 15 $\frac{1}{3}$. Et distat ab Alexandria uersus occasum hor. 1 $\frac{1}{2}$ $\frac{1}{6}$.

Rauenna maximam diem habet hor. 15 $\frac{1}{3}$. Et distat ab Alexandria uersus occasum hor. 1 $\frac{1}{3}$.

Aquilegia maximam diem habet hor. 15 $\frac{1}{2}$. Et distat ab Alexandria uersus occasum hor. 1 $\frac{1}{2}$ $\frac{1}{4}$ ferè.

Beneuentus maximam diem habet hora. 15. Et distat ab Alexandria uersus occasum hor. 1 $\frac{1}{4}$.

Capua maximam diem habet horarũ 15. Et distat ab Alexandria uersus occasum hor. 1 $\frac{1}{3}$.

Cyri insulæ

Valeria maiorẽ diem habet hor. 14 $\frac{1}{2}$ $\frac{1}{3}$ $\frac{1}{6}$. Et distat ab Alexandria uersus occasum hor. 2 ferè.

Mariana maximam diem habet hor. 15. Et distat ab Alexandria uersus occasum hor. 2 ferè.

Sexta Europæ tabula continet à partibus 27 $\frac{1}{2}$. usq; ad partes 43. Et fit Longitudo partium 15 $\frac{1}{2}$. Latitudo à partibus 37 $\frac{1}{2}$ $\frac{1}{3}$ usq; ad partes 45 $\frac{1}{4}$. Et fit Latitudo partium 7 $\frac{1}{6}$.

De Italia.

ITALIA (olim Hesperia, Latium, Ausonia, Oenotria, et Saturnia dicta) regio est metallis grauida, & ubiq; uitalis. Perennis in ea salubritas, eximia coeli temperies, campi fertilitas, aprici colles, innoxii saltus, opaca nemora, munifica sylvarum genera, mira frugum, uitiuum, & olearum fertilitas, nobilia pecori uellera, opima tauris colla, perspicui & piscosi lacus, flumina fontesq; saluberrimi, portus plurimi. ipsa auidè, ad mortales iuuandos, in maria procurrens, & uelut gremium omnium gentium commercio pandens, ut ferè dicta sit à quibusdam, terrarum omnium alumna, atque eadem parens, coelestium providentia electa, quæ sparsa congregaret imperia, molliretq; effretarum gentium ritus, discordes ad colloquia linguas, munere literarum, latinoq; sermone congregaret. Color Italus, & statura penè diuersa est in Cisalpina Gallia, Venetoq; recessu, color uulgo candidus, cultus & sermo accuratior. Contrà in Hetruriae tractu, Latio, Campania, & Brutis capillus niger, breuior statura, & macilentia, sermo & cultus simplex. Non iidem omnibus mores, aut uiuendi ritus, nec iura eadem. Pontificio hi, Caesareo illi, alij municipali iure potissimum utuntur. Omnibus id cõmune ut frugaliter uiuant, nitidè uestiantur, tonso capite incedant, perbreuib; Hispanicis pallioliis contecti, crura ostendentes. Veneti quorum urbs terra marisq; opibus maxime pollet, laxiore uestiuntur toga, qualem Graeci, Turcae, Russiani, ac reliqui septentrionales usurpant. Maiorum suorum habitu ita delectantur, ut sepius eas uestes gestent nepotes quas tritauit gestarunt. Abundant consilio, in loquendo tardi, & pronuntiatio insuauis, ridicula quadam magnificentia, uerbis officiosi, re ipsa nihil prorsus, fingunt condonare iniurias, sed si quando occasionem nanciscuntur, nulli crudelius ulciscuntur. Iuramentis & blasphemis in Deum horrendis passim utuntur. Mediolanenses Gallis exosi, uicissim tam illos quàm Hispanos odientes, neutris satis confidunt. Oratio eorum rudis, sermo concitatus: sed multo rudior & molestior Pedemontanorum, in bello non ualent, nisi multi simul. Genuensium oratio ridicula neq; literis consignari potest: elegans tamen eorum uestitus, ut neq; sagati sint, neq; togati. Consilio & fide sibi non admodum constant, ad rebellandum apti, inhospitales sunt, & beneficiorum immemores. Tuscorum lingua inter Italos commendatur, magni semper fuisse sacrificuli, ut qui romanos olim multas in deorum religione ceremonias edocuerunt, in tuiuersum magis adhuc superstitiosa gens quàm pugnax. Superba Romæ, gentium imperio uiduata, sedes facta summi pontificis. Assistent ei purpurati cardinales, quos habet totus orbis Christianus numero circiter quinquaginta. Zelotypi sunt Romani, & uindicant seuerissime uxoribus adulteria. Pistorienles Italicis factiosissimi: sunt partim, ut uocant Panchiati, Gibellinorum sectæ, qui imperatoris partes defendunt: alij dicti Cæchellieri, Gelphi, qui regis partes sequuntur. Neapolitani omnium consilia respuunt, syluestres, locaces, adultores, iniuriarum strenui ultores, beneficiorum maxime memores. Fumosas in adamatis foeminis imagines querunt, minio & serusa laruatas: neq; amant nisi sit elato animo, & ancillarum gregem secum ducat. Hispanicum sermonem affectant, ac eorum instar equis insidēt, halitudia exercent, summa corporis dexteritate nunc in hanc, nunc in illam partem flectunt. Splendidè uestiuntur, opobalsama spirant, plus sacchari quàm panis absument, caulibus etiam uestiuntur libentissime. Irrident Neapolitani Calabros, Calabri Appulos, hos autè omnes Romani, Romanos Hetrusci, quos & alij uicissim irridēt: quin & mortales cæteros omnes irrident Itali, cõtemnunt, & barbaros appellant: cum sint ipsi tamen nunc Hispanis, nunc Gallis, nunc Germanis prædæ expositi.

EVROPAE TABVLA

septima continet

*Sardiniam & Siciliam
insulas.*

EVROPAE tabula septima continet Sardiniam & Siciliam insulas. Parallelus ipsius medius rationē habet ad meridianum, quam quatuor ad quinque.

Circumscribitur autem tabula

Ab omni parte pelago.
Ab ortu Adriatico.
A meridie Africano.
Ab occasu Sardo.
A septentrionibus Ligustico & Tyrreno.

Sardiniae insulae

Sufaleos maximam diem habet hor. $14 \frac{1}{2}$.
Et distat ab Alexandria uersus occasum hor. $1 \frac{1}{2} \frac{1}{3} \frac{1}{6}$.
Carallis maximam diem habet hor. $14 \frac{1}{2}$.
Et distat ab Alexandria uersus occasum hor. $1 \frac{1}{2} \frac{1}{3}$.
Turris Byssonis maximam diem habet horarū $14 \frac{1}{2} \frac{1}{4}$. Et distat ab Alexandria uersus occasum hor. 2. ferè.
Gurullis noua maximā diem habet hor.

$14 \frac{1}{2} \frac{1}{6}$. Et distat ab Alexandria uersus occasum hor. 2.

Siciliae

Lilybaeum maximam diem habet hor. $14 \frac{1}{2}$. Et distat ab Alexandria uersus occasum hor. $1 \frac{1}{2}$.
Syracusae maximam diem habet hor. $14 \frac{1}{2}$. Et distat ab Alexandria uersus occasum hor. $1 \frac{1}{3}$.
Messena maximam diem habet hor. $14 \frac{1}{2}$. Et distat ab Alexandria uersus occasum hor. $1 \frac{1}{3}$.
Centuripae maximam diem habent hor. $14 \frac{1}{3}$. Et distat ab Alexandria uersus occasum hor. $1 \frac{1}{3}$.
Segesta maximam diem habet hor. $14 \frac{1}{2}$. & quid parum, Distatq; ab Alexandria uersus occasum hor. $1 \frac{1}{2}$.
Catana maximam diem habet hor. $14 \frac{1}{3}$. Et distat ab Alexandria uersus occasum hor. $1 \frac{1}{3}$.
Septima Europae tabula continet à partibus $29 \frac{1}{3}$. usq; ad partes 40. Fitq; Longitudo partium $10 \frac{1}{3}$. Latitudo autem à partibus $33 \frac{1}{2}$. usq; ad partes $39 \frac{1}{2} \frac{1}{4}$. Fitq; Latitudo partium $4 \frac{1}{4}$.

De Sicilia.

SICILIA Romanorum horreum, sexcentis ac duo de uinginti passuum milibus ambitu patet, à Possidonio, quem sequitur Diod. Siculus, stadis quater mille & quadringentis definitur, quondam Brutio agro cohærens, mox interfuso mari auulsa ad mille & quingentos freti latitudinis passus; in eoque uorticofo freto Scylla & Charibdis, ambo clara sæuitia. Primi eam habitasse feruntur Liberi duce rege Sicano, unde dicta Sicania. Successit Siculus Neptuni filius cum Amplissima Græcorum manu. Trianguli figura tribus promotorijs Peloro Pachino & Lilybeo clauditur.

De Sardinia.

SARDIS Hercule procreatus, cum magna multitudine à Lybia profectus, Sardiniam occupauit, & ex suo uocabulo insulæ nomen dedit. Hæc in aphrico mari, facie uestigij humani, tam in Orientem quàm Occidentem latior prominet, fermè paribus lateribus, quæ in meridiem & septentrionem uergunt. Terra patens in lōgitudine miliaribus 140. In latitudine 40. In ea neque lupus, sed solifuga tantum animal exiguum, hominibus perniciosum. Venenum quoque non nascitur ibi, nisi herba, per scriptores plurimos & poetas memorata, Apiastro similis, que hominibus risum contrahit, & quasi ridentes interimit. Fontes habet Sardinia calidos, infirmis medelam præbentes, furibus cecitatem, si sacramento dato, oculos aquis eius tetigerint.

De Corsica.

CORSICAE Insulæ exordium Ligures dederunt, appellantes eam ex nomine ducis. Nam mulier quædam Ligur, Corsica nomine, cum taurum ex grege, quem prope littorâ regebat, transnatare solitum, atque per interualla, corpore aucto, remeare uideret, cupiens scire incognita sibi pabula, taurum è cæteris digredientem, usque ad insulam, nauigio profecta est, cuius regressu, insulæ fertilitatem cognoscentes, ligneis ratibus eò profecti sunt, eaque nomine mulieris autoris & ducis appellauerunt. Hæc Græcæ Cyrene dicitur, à Cyreno Herculis filio inhabitata.

E V R O P A E

tabula octava continet

*Sarmatiam Europæ, & Tauricam
Chersonesum.*

OCTAVA Europæ tabula continet Sarmatiam, quæ in ea est, & Tauricam Chersonesum. Parallelus ipsius medius, rationem habet ad meridianum, quam undecim ad viginti.

Terminatur autem tabula

Ab ortu Bosphoro Cimmerico, & Mæotide palude, ac Tanai fluuio, iuxta Sarmatiam, quæ in Asia est.

A meridie Pontico mari, & parte Mysie inferioris, & Dacia, ac Iazigibus Metanastis.

Ab occasu montibus Sarmaticis appellatis, ac Germania, & Vistula fluuio.

A septentrionibus Venedico sinu, & Sarmatico Oceano, ac terra incognita.

Sarmatiæ insignes ciuitates

Tamyraca maximam diem habet horarum æquinoctialium 16. Et distat ab Ale-

xandria uersus occasum horæ uniusæ qui noctialis parte decima quinta ferè. Naubarum maximam diem habet hora. 16 $\frac{1}{4}$. Et distat ab Alexandria uersus occasum horæ unius parte octaua. Olbia, quæ & Borystenes, maximam diem habet hora. 16. Et distat ab Alexandria uersus occasum horæ quinta parte.

Tauricæ Chersonesi

Theodosia maximam diem habet hora. 15 $\frac{1}{2}$ $\frac{1}{3}$. Et distat ab Alexandria uersus ortum horæ unius parte quinta.

Panticapæa maximam diem habet hora. 15 $\frac{1}{2}$ $\frac{1}{3}$. Distatq; ab Alexandria ad ortum quarta parte horæ unius.

Octaua Europæ tabula continet à partibus 42 $\frac{1}{2}$ usq; ad partes 72 $\frac{1}{2}$. Et fit Longitudo partium 30. Latitudo à partibus 46 $\frac{1}{3}$ usq; ad partes 63. Fitq; Latitudo partium 16 $\frac{1}{3}$.



UVA.015C

De Polonia.

POLONIA Europæ regio, uasta & plana, unde & hoc nomē accepit. Significat enim Sclauonica lingua, qua & ipsa utitur, Pole planū, Sarmatia alio nomine uocata. Hæc Slesia ad orientem contermina est. Prutenis & Massouitis à septentrione. Ab oriente Ruthenis. A meridie, Hungaro Carpato mōte, quē Crapak accolæ uocant, interiacente. Hæc in partes duas diuiditur. Quarum quæ Saxonibus, Prutenisq; uicina est, maior Polonia dicitur. Altera Hungariæ ac Russiæ obiecta, minor uocata. Regnū uniuersum, in quatuor uelut regiones diuisum, quas in orbem rex quotannis inuisit. Singulæ ternis mensibus alunt regem, regiumq; comitatum. Cæterum si casu consilio uel in una regni parte diutius esse perseverauerit, nihil debetur ipsi amplius. In Cracouia celebri & amplissima urbe, regia est, totiusq; regni gaza. Cæteræ ciuitates parum nitidæ sunt, ex maceria domus ferè omnes compositæ, pleræq; luto collinitæ. Plaga regionis nemorosa. Gens in uniuersum prudens, multaq; comitate in hospites, Bibacissimum genus hominum totius septentrionis, sed rarus uini usus, ignotusq; genti omnis uinearum cultus. Fictitia ex tritico, alijsq; generibus seminū potio in usu est. Solum terax, triticoq; abundans. Est & pascuis idoneum, armenta late pascuntur. Venatio multiplex, Equus siluester Ceruino cornu, bos ferus, quem Vrum uocant Romani. Plumbum duntaxat ex omnibus metallis fodiunt Poloni, & salem saxorum duritiæ, nullumq; toto regno uberius uectigal. Mellis copia tam ingens, ut non satis illis atq; Ruthenis loci superfit, quibus illud recondant: arbores namq; mōtes, & siluæ, al uearibus mellificantium nigricant. Literarum figuratio & gentili, & græcanico mixta. Promiscuus & fidei ritus, in Romanum & græcum. Virorum & mulierum uestitus græcanico similis. Polonia initio fuit ducatus ab othone secūdo imperatore postea facta est Regnum, deinde iterum ob rebellionem in Ducatum reducta. Demum anno, 1077, in Germanorum seditione, seipsum dux regem fecit. Polonorum diuitiæ sunt ferè salis & mellis.

De Liuonia.

LIUONIA ueræ fidei cultrix, Rutheniæ ad septentrionē prætenta, & ipsa Sarmaticis finibus, Tartari Scyticum hominum genus crebrius incurfant. Liuonianos ad Christi cultum milites nostri traxere, cum antea nullum nisi malorum dæmonum nouere. Sepius uario euentu de regni possessione in ea terra bellatum. Sarmaticum mare ab occasu, sinusq; incomptæ magnitudinis, cuius ostium ab occidente est, non procul à Cymbrica Chersoneso, quam Dania hodie uocant, circa sinum ad septentrionem semiferæ gentes sunt, cū quibus nullum est linguæ cōmercium, nutu & signo permutant merces. Prussia, unde Pruteni, terra hodie Germæiæ & Sarmatiæ particeps, à meridie illi occurrit. Eam terram (si Ptolemæus uerus autor est) Vistula perluit, à Torno oppido Gedanū usq; quo in loco Baltheo mari infunditur, ad Sarmaticum oceanū extensa circa Vistulam. ultra Germaniæ est, ad orientem Solem & meridiē Masouitæ sunt, & Poloni accolūt, ad occidentem Saxones. Prussiæ solum ferax est maximeq; frugiferum, irriguum, frequens cultus, regio amœna, & pecoribus abundans, piscatus uenatioq; multa. Est Prussiæ atq; Lithuaniæ cōtermina regiūcula, quæ Samogithia dicitur, syluis & fluminibus circūsepta, quinquaginta miliarium longitudine: cuius gentes proceræ & pulchræ staturæ, agrestes tamen, moribusq; inculti. Matrimonia plura celebrāt, & absq; sanguinis respectu, patre mortuo; filius nouercā: fratre, frater glotem in uxorem accipit. Æs nullū habent: humiliter edificant ex limo culmoq; tuguria, in carinarū aut galearum formā, in quorū culminibus fenestrā unam faciunt, tam patentē, ut toti edificio lucē superne præbeat. Focus perpetuus in singulis unus, circa quē familia uniuersa sedēs, non solum ut cibos coquat, uerū etiam ut frigus, quo pro maiori anni parte terra hæc congelata constrictaq; iacet, propellat.

De Moscouia.

MOSCOUIA terra quadraginta miliaribus patēs, argento diues, tam ualido ubiq; præsidio conclusa, ut nedum aduenæ, uerū indigenæ etiā absq; literis ducis exire atq; intrare nō possint. Plana omnino regio est, non mōtuosa, nemorosa tamen, & ut plurimū paludiosa, plurimis maximis fluminibus, Ocea, Volha, Dzuina, Borysteneq; & Dine perirrigua: piscibus obid & feris uarijs abundat, quæ admodum Lituania, à qua nō multū discrepat, nisi q; frigidior est quia septentrionalior. Vnde pecora parua habet, & cōiter inutilia. Moscuæ metropolis regionis, duplo maior q; Praga Bohemiæ, lignea ut aliæ ciuitates edificia habet, mptas plateas, sed dispersas, latissimi cāpi interiacent. Mosca amnis ipsam interfecat, arx in medio urbis in plano sita, septēdecim turribus, & tribus propugnaculis, aded pulchris & ualidis, ut similia uix reperiantur. Sedecim in ea arce ecclesiæ quarū tres sanctæ Mariæ, sancti Michaelis, & sancti Nicolai muratæ, cæteræ omnes lignæ.

EVROPAE TABVLA

nona continet Iaziges Metanaftas,

DACIAM, MYSIAM SVPER-

riorem, Mysiam inferiorem, Thraciam &

Chersonesum.



EVROPAE tabula nona continet Iaziges Metanaftas, Dacia, utraq; Myfia, Thracia, & Chersonesum. Medius ipfius parallelus rationem habet ad meridianum, quam 43 ad 60.

Terminatur autem tabula

Ab ortu Pontico mari, & Thracio Bosphoro, atq; Propontide, & Hellespōto. A meridie Aegeo pelago, & Macedonia ab occafu Pannonia inferiori, ac Dalmatia

A feptentrionibus Sarmatia, quae est in Europa

Iazigum

Gormanum Iazigum maximam diem habet hor. 16. Et diftat ab Alexandria uerfus occafum hor. 1 $\frac{1}{2}$.

Daciae

Salinae maximam diem habent hor. 15 $\frac{1}{2}$ $\frac{1}{4}$. Et diftant ab Alexandria uerfus occafum horae unius $\frac{3}{4}$.

Zarmifegethusa regia maximam diem habet hor. 15 $\frac{1}{2}$. Et diftat ab Alexandria uerfus occafum hor. 1 fere.

Mysiae superioris

Rhætiaria maximam diem habet hor. 15 $\frac{1}{4}$. Et diftat ab Alexandria uerfus occafum horae $\frac{1}{2}$ $\frac{1}{4}$.

Scupi maximam diem habent hor. 15 $\frac{1}{2}$. Et diftant ab Alexandria uerfus occafum horae $\frac{1}{2}$ $\frac{1}{3}$.

Mysiae inferioris

Odeffus maximam diem habet hor. 15 $\frac{1}{2}$. Et diftat ab Alexandria uerfus occafum horae unius partem tertiam.

Oefcus maximam diem habet hor. 15 $\frac{1}{3}$. Et diftat ab Alexandria uerfus occafum horae unius $\frac{3}{4}$.

Thraciae

Aenus maximam diem habet hor. 15. Et diftat ab Alexandria uerfus occafum horae unius $\frac{1}{2}$.

Apollonia maximam diem habet horarum 15 $\frac{1}{3}$. Et diftat ab Alexandria uerfus occafum horae unius $\frac{3}{4}$.

Conftantinopolis, uel Byzantiū maximam diem habet hor. 15 $\frac{1}{4}$. Et diftat ab Alexandria uerfus occafum hor. $\frac{1}{3}$ fere.

Perinthus maximam diem habet hor. 15 $\frac{1}{2}$. Et diftat ab Alexandria uerfus occafum horae unius $\frac{1}{3}$.

Nicopolis maximam diem habet hor. 15 $\frac{1}{4}$. Et diftat ab Alexandria uerfus occafum hor. $\frac{1}{2}$ $\frac{1}{2}$.

Lysimachia maximam diem habet horarum 15. Et diftat ab Alexandria uerfus occafum horae unius $\frac{1}{3}$ $\frac{1}{2}$.

Proconefus maximam diem habet hor. 15 parte octaua. Et diftat ab Alexandria uerfus occafum hor. unius tertiam fere partem.

Chersonesi

Elaeus maximam diem habet hor. 15 $\frac{1}{3}$ & decima parte. Et diftat ab Alexandria uerfus occafum horae unius $\frac{1}{3}$ $\frac{1}{2}$.

Sestos maximam diem habet hor. 15. Et diftat ab Alexā. uerfus occafum hor. unius $\frac{1}{3}$.

Nona Europae tabula continet à partibus 42 $\frac{1}{2}$ usq; ad partes 57 $\frac{1}{2}$. Et fit Longitudo partiu 15. Latitudo à partibus 40 $\frac{1}{3}$ usq; ad partes 48 $\frac{1}{2}$. Fitq; Latitudo partium 7 $\frac{1}{2}$ $\frac{1}{3}$.

De Hungaria.



VNGARIA nunc sanè ea regio est, quæ olim Pannonia fuit, licet hæc hodie illius fines non omnino impleat, nec tam late quondam patuit, quàm hodie Hūgaria. Enim uerò à Iaytha flumine inferiorem tantum Pannoniam usque ad Saurum amnem complexa, ultra Danubium, Poloniam attingit, terramque complectitur, quàm Gepidæ & Daci tenuerunt. Patetque imperium gentis, multo latius, quàm terræ nomen. Erat hæc terra (ut prisca rerum scriptores habent) nouem circulis, quos Hægas Germanica lingua dicimus circumdata. Quorum singuli ita stipitibus quernis siue fagineis uel abiegineis extructi erant, ut de margine ad marginem uiginti pedum spacium tenderetur in latum, totidemque erigeretur in altum. Ciuitas autem uniuersa, aut durissimis lapidibus, aut tenacissima creta repleretur. Porro superficies uallorum eorūdem integerrimis cespitibus tegeatur. Inter quorum confinia, arbutulæ plantatæ erant, quæ abscisæ, proiectæque, ut plurimum herbas & frondes proferebant. De primo autem circulo ad iterum, uiginti miliaria teutonica protendebantur, & inde totidem ad tertium, & ita usque ad nonum, quibus alius alio semper contractior erat. Intra hos aggeres uici uillæque ita constitutæ, ut ab una ad alteram uox hominis audiretur. Edificia ualidissimis muris præmunita. Portæ non satis latæ, propter hanc causam, ut per eas latrocinandi gratia, quaque uersum exire ingredi que facile possent. Tubarum clangore unus circulus, alteri cuiusque rei certa signa dabat. Vrbs Hūgariæ regia, est Buda, à Buda Athilæ fratre appellata. Ager regionis, quatenus incolitur, tritico fertilis est. Auro atque argento diues. Mirum est, quod indigenæ narrant, esse in Pannonia riuum, in quo, si sepius ferrum mergatur in cuprum uertitur. Viri uestes superne excauant, inter scapulas, linea subtus tunica circa collum & humeros quodam tenuis apparens, quam partem serico & auro ferè omnes exornant, indifferens, in caliga, coturno superinducto. Capillos inungunt, concinnantque, lineo galeatico contegunt, raroque nec nisi in ocio resoluunt. Qui mos & à plerisque Germanis obseruatur. Muliebris uestitus strictior, & ad collum subductus, ut omnia tegantur, tantum lineæ tuniculæ ora emineant, preciosissime ornata. Vestibus togam superinducunt. Serico caput, aut lineo componunt uelamine, ac præter oculos & nasum, cætera ferè abscondunt. Gemmis & margaritis uulgo utuntur. Coturno calceantur, uiri feminaeque, ad media crura inducto. Annum lugent defunctos, & quosdam biennio. Barbam rasitant, præterquam superiori labro. Orthodoxæ fidei cultus ex lege iudicant.

EVROPAE TABVLA

Decima continet Macedoniam,

EPYRVM, ACHAIAM,

Peloponesum, & Cretam insulam.



EUROPAE tabula decima continet Macedoniam, Epirum & Achaiam, Peloponesum, & Cretam insulam, & Euboeam, cum insulis adiacentibus.

Medius eius parallelus, rationem habet ad meridianum, quam septem ad nouem.

Terminatur autem tabula

Ab oriente Aegeo pelago, Myrtoocis & Carpathio

A meridie Adriatico pelago, & Libyco.

Ab occidente Ionio pelago, & Adriatico.

A septentrionibus autem Dalmatia, & Mysia superiori, & Thracia.

Macedoniae ciuitates insignes

Dirrachium maximam diem habet horarum 15. Et distat ab Alexandria uersus occasum hora 1.

Thessalonica maximam diem habet hora. 14 $\frac{1}{2}$ $\frac{1}{2}$. Et distat ab Alexandria uersus occasum hor. 3.

Amphipolis maximam diem habet hor. 15. Et distat ab Alexandria uersus occasum horae unius 3.

Heraclea maximam diem habet hora 15. Et distat ab Alexandria uersus occasum horae unius $\frac{1}{2}$ $\frac{1}{2}$ ferè.

Edessa maximam diem habet hor. 14 $\frac{1}{2}$ $\frac{1}{2}$. Distatq; ab Alexandria uersus occasum horae unius $\frac{1}{2}$ $\frac{1}{4}$.

Pella maximam diem habet hora. 14 $\frac{1}{2}$ $\frac{1}{2}$. Et distat ab Alexā. uersus occasum hor. 3.

Larissa Pelasgiensium maximam diem habet hor. 14 $\frac{1}{2}$ $\frac{1}{2}$. Et distat ab Alexandria uersus occasum horae unius 3.

Casandria maximam diem habet hor. 14 $\frac{1}{2}$ $\frac{1}{2}$. Et distat ab Alex. uersus occa. ho. 3 ferè.

Lemnos insula maximam diem habet hor. 15. Et distat ab Alexandria uersus occasum hor. $\frac{1}{2}$ & aliquid plus.

Epyri ciuitates insignes

Nicopolis maximam diem habet ho. 14 $\frac{1}{2}$ ferè. Et distat ab Alex. uersus occasum ho. $\frac{1}{2}$ $\frac{1}{2}$.

Ambracia maiorem diem habet horarum 14 $\frac{1}{2}$. Et distat ab Alexandria uersus occasum hor. $\frac{1}{2}$ $\frac{1}{2}$ ferè.

Corcyrae insulae ciuitates insignes

Ciuitas eiusdem nominis maximam diem ha-

bet hor. 14 $\frac{1}{2}$ parte octaua ferè. Et distat ab Alex. uersus occasum hora 1 ferè.

Cephalenia insula maximam diem habet hora. 14 $\frac{1}{2}$ $\frac{1}{2}$. Distatq; ab Alexandria uersus occasum hor. $\frac{1}{2}$ $\frac{1}{2}$.

Achaeae ciuitates insignes

Thebae Bocoetiae maximam diem habent hora. 14 $\frac{1}{2}$ ferè. Et distat ab Alexandria uersus occasum hor. $\frac{1}{2}$.

Megara maximam diem habet hor. 14 $\frac{1}{2}$ parte octaua. Et distat ab Alexandria uersus occasum hor. $\frac{1}{2}$ & decima quinta.

Athenae maximam diem habet ho. 14 $\frac{1}{2}$ $\frac{1}{2}$. Et distat ab Alex. uersus occasum hor. $\frac{1}{2}$.

Peloponesi ciuitates insignes

Mesena maximam diem habet ho. 14 $\frac{1}{2}$ $\frac{1}{2}$. Et distat ab Alex. uersus occasum hor. 3.

Corinthus maximam diem habet hora. 14 $\frac{1}{2}$ $\frac{1}{2}$. Et distat ab Alexandria uersus occasum hor. $\frac{1}{2}$ & parte octaua.

Tegea maximam diem habet hor. 14 $\frac{1}{2}$. Et distat ab Alexandria uersus occasum hor. 3.

Argos maximam diem habet ho. 14 $\frac{1}{2}$. Et distat ab Alex. uer. occa. hor. $\frac{1}{2}$ & pte octa.

Lacedaemon maximam diem habet horarum 14 $\frac{1}{2}$ $\frac{1}{2}$. Et distat ab Alexandria uersus occasum hor. 3.

Euboeae insulae ciuitates insignes

Chalcis maximam diem habet hor. 14 $\frac{1}{2}$. Et distat ab Alexā. uersus occasum ho. $\frac{1}{2}$ $\frac{1}{2}$.

Carystus maximam diem habet hor. 14 $\frac{1}{2}$. Distatq; ab Alexandria occasum uersus hor. $\frac{1}{2}$ & decima quinta.

Cretae insulae

Gortyna maximam diem habet ho. 14 $\frac{1}{2}$. Et distat ab Alexandria uersus occasum hor. $\frac{1}{2}$ $\frac{1}{2}$.

Cnosus maximam diem habet hor. 14 $\frac{1}{2}$ $\frac{1}{2}$. Distatq; ab Alexandria uersus occasum

tertia pte horae unius & uigesima parte.

Decima & ultima Europae tabula continet à partibus 44 $\frac{1}{2}$. usq; ad partes 35 $\frac{1}{2}$.

Et sit Longitudo partium 11 $\frac{1}{2}$. Latitudo à partibus 34 usq; ad partes 42

Fitq; Latitudo partium 8.

Sunt igitur Europae tabulae decem.

Prouinciæ 34.

Ciuitates 118



DVA.BHSC

De Thessalia.

THESSALIA à Thessalo rege dicta est, quæ ad meridianam plagam, Macedonia coniuncta est, cuius à tergo Epirus est. Multa sunt in Thessalia flumina & oppida. Inter quæ precipua Thessalonica. Ibi est & mons Parnasus, quondam Appolloni consecratus. Thessalia patria Achilles, & origo Iapitharum fuit. De quibus fertur, quod hi primo equos frenis domuerunt, unde & Centauri dicti sunt. In Thessalia primi solidi aurei facti sunt, domandorum quoque equorum usus primum repertus est.

De Macedonia.

MACEDONIA in exordio ab Emathio rege, Emathiae nomen habuit: sed Macedo Deucalionis maternus nepos, postquam ibi accepit principatum, mutavit uocabulum, Macedoniaque à suo nomine dixit. Patria magni Alexandri, & regio, aureis uenis, argenti quoque opima. Lapidem quem Piriten uocant, ista gignit. Mons Olympus in ea est, qui excellenti uertice tantus attollitur, ut in cacumine eius nec nubes, nec uenti sentiantur.

De Achaia.

ACHAIA ab Acheo rege, & urbs, & provincia appellata est. Haec peninsula est. Huius caput est urbs Corinthus, Graeciae decus. Archadia pars Achaiae est, ut platani folium, inter Ionium & Aegeum mare ab Euro exposita, quam Arcas Iouis & Calistae filius, Pelasgis in deditionem redactis, ex suo nomine Archadiam nuncupauit. Ipsa est & Siciona, à Sicionere rege dicta. Habet autem fluuium magnum Eurotum, Abeston quoque lapidem, qui semel accensus nunquam extinguitur. Candidissimae etiam merulae ibi nascuntur.

TABVLA PRIMA

Aphricæ

continet Mauritaniam Tingitanam, & Mauritaniam Cæsariensem.



PRIMA Aphricæ tabula continet ambas Mauritanias, Tingitanam, & Cæsariensem.

Parallelus ipsius medius rationem habet ad meridianum, quam tredecim ad quindecim

Terminatur autem tabula

Ab ortu Aphricæ.

A meridie, interiori Libya, iuxta Getuliam.

Ab occasu occidentali Oceano.

A septentrionibus freto Herculeo, & Iberico pelago, & Sardo.

*Mauritanie Tingitanæ
civitates insignes*

Tingis maximam diem habet horarum æquinoctialium $14 \frac{1}{2}$ ferè. Et distat ab Alexandria versus occasum hor. $3 \frac{1}{2}$.

Lixa maximam diem habet hor. $14 \frac{1}{4}$. Et distat ab Alexandria versus occasum hor. $3 \frac{1}{2}$.

Volubilis maximam diem habet hor. $14 \frac{1}{4}$. Et distat ab Alexandria versus occasum hor. $3 \frac{1}{2}$ ferè.

Zilia maximam diem habet hor. $14 \frac{1}{2}$. Et distat ab Alexandria versus occasum

hor. $3 \frac{1}{2}$.

Cæsariensis civitates insignes

Cartena maximam diem habet hora. $14 \frac{1}{2}$. Et distat ab Alexandria versus occasum horis 3.

Iulia Cæsarea maximam diem habet horarum $14 \frac{1}{4}$. Et distat ab Alexandria versus occasum hor. $2 \frac{1}{2}$.

Saldæ maximam diem habent hora. $14 \frac{1}{2}$. Et distant ab Alexandria versus occasum hor. $2 \frac{1}{2}$.

Oppidum uouum maximam diem habet hor. $14 \frac{1}{4}$ ferè. Et distat ab Alexandria versus occasum hor. 3 ferè.

Zuchabari maximam diem habet horarum $14 \frac{1}{4}$ ferè. Et distat ab Alexandria versus occasum hor. $2 \frac{1}{2}$.

Tubusuptus maximam diem habet hora. $14 \frac{1}{2}$. Et distat ab Alexandria versus occasum hor. $2 \frac{1}{2}$.

Prima igitur Aphricæ tabula continet à partibus 3. usq; ad partes $27 \frac{1}{2}$. Et fit Longitudo partium $22 \frac{1}{2}$. Latitudo à partibus 26. usq; ad partes 36. Fitq; Latitudo partium 10.



UNIVERSITY OF TORONTO

TABVLA PRIMA

Aphricæ.



APHRICA ab orientis parte Nilo, à cæteris partibus mari terminata, Europa breuior, ubi mare attingit, latior, unde in iuga exurgens, pergit in curua, ad occasum fastigiatq; se molliter, & fit paulatim adductior. Vbi finitur, angustissima est. Quantum incolitur, fertilitatem præstat. Verùm maxima pars inculta est, & uel ab arenis sterilibus obducta, uel ob situm cæli deserta, uel multo ac malefico animalium genere infesta. Mare quo a septentrione cingitur Libycum uocatur, à meridie Æthiopicum, ab occidente Athlanticum. A quatuor, non amplius nationibus, ab initio Aphricū solū incolebat. Quarum duæ indigenæ sunt, totidē non indigenæ. Indigenæ quidē Preii atq; Æthiopes. Quorum alteri ad Aquilonem Aphricæ, alteri ad Austrum incolunt. Aduenæ uerò Phœnicæ & Græci uetustiores, Æthiopes, necnō & Aegyptij (si uera sunt, quæ ipsi de se prædicant) asperi & inculti. Ab initio ferinæ carnes, herbæq; ueluti pecoribus, uulgo cibus fuit, neq; moribus, neq; legibus, neq; imperio ullo usi, uagi, temereq; palantes, nullas certas sedes habuere, ubi nox oppresserat, ibi corpora quieti dabant. Postea uerò ab Hercule (qui & in eam terram colonias deportasse dicitur) mitiores cultioresq; facti, ex his nauibus, quibus in Libyam transfreta uerunt, tuguria fecerunt, & conuenire cohabitareq; cœperunt. Terra Aphricæ inæqualiter colitur. Ad meridiem plurimum, ob nimios æstus deserta. Contrà, qua Europam spectat, frequentior illi cultus. Eximia & propemodum portentosa agrorum feracitas, utpote qui locis quibusdam centesimo scœnore reddant cultoribus messem. Mirum est, quod de Mauritanix ubertate dicitur, esse in ea uites, quas duorum hominum complexus capere non possit. Vuarum racemos cubitales, Staphilini, Hippomaratri, & carduerū scapos duodecim cubitorum. Enormi crassitudine calami, Indicis similes, quorum nodi octo capiunt nodulos. Asparagos ad hæc uideri, haud minus notabili magnitudine. Arborea circa Athlantem, proceritate insigni, enodinitore folio, cupressi. Sed omnium nobilissima Citrus, Romanis delitijs infesta. Alit & Aphrica Elephâtes, & Dracones, qui ipsis beluis insidiantur, suoq; complexu enecât, Leones, Bubalos, Pardales, Capreas, & sineas, quibusdam locis supra modum frequentes. Sunt & Camelopardales. Rhises, thauris similes. Herodotus & cornutos asinos ibi nasci, author est. Et Dracones, insuper Hyænas, Histrices, agrestes arietes. Thoas ex hyæna & lupo genitas, Pâtheras, Ciconias Pigardos, Strutios, & præter multa genera serpentum Ceraftas & Aspidem, Cui pesti Iceneumonem minimū animal opposuit natura.

APHRICAE TABVLA

secunda continet

Aphricam & Nitudiam.



APHRICAE tabula secunda continet Aphricam & insulas quae circa ipsam sunt.

Parallelus ipsius medius ratione habet ad meridianum, quam tredecim ad quindecim.

Terminatur autem tabula
Ab oriente Cyrenaica.
A meridie, interiori Libya, iuxta Getuliam
& Eremum.
Ab occasu Mauritania Caesariensi.
A septentrionibus pelago Aphro.

Aphricae ciuitates insignes

Tabraca maximam diem habet horarum aequinoctialium 14. & una quinta, distat ab Alexandria uersus occasum hor. 2. fere.
Ityca maximam diem habet hor. 14 $\frac{1}{4}$. Et distat ab Alexandria uersus occasum hor. 1 $\frac{1}{2}$.
Carthago maximam diem habet horarum 14 $\frac{1}{4}$. Et distat ab Alexandria uersus occasum hora. 1 $\frac{3}{4}$.
Adrumentum maximam diem habet hora. 14 $\frac{1}{4}$. Et distat ab Alexandria uersus occasum hor. 1 $\frac{1}{2}$.
Magna Leptis maximam diem habet hora. 14 octaua parte. Et distat ab Alexandria uersus occasum hor. 1 $\frac{1}{2}$.

Circa Iulia maximam diem habet horarum 14 $\frac{1}{2}$. Et distat ab Alexandria uersus occasum hor. 2 $\frac{1}{4}$.

Sicca Veneria maximam diem habet hor. 14. & quid parum. Et distat ab Alexandria uersus occasum hor. 2.

Bullaria maximam diem habet hor. 14 $\frac{1}{2}$. Et distat ab Alexandria uersus occasum horis 2. fere.

Vithina maximam diem habet hora. 14 $\frac{1}{2}$. Et distat ab Alexandria uersus occasum hor. 1 $\frac{3}{4}$.

Thysdros maximam diem habet hor. 14 $\frac{1}{2}$. Et distat ab Alexandria uersus occasum hor. 1 $\frac{1}{2}$.

Mininx insula maximam diem habet horarum 14 $\frac{1}{2}$. Et distat ab Alexandria uersus occasum hora. 1 $\frac{3}{4}$.

Cossyra insula maximam diem habet horarum 14 $\frac{1}{2}$. Et distat ab Alexandria uersus occasum hor. 1 $\frac{1}{2}$.

Melite insula maximam diem habet hor. 14 $\frac{1}{2}$. Et distat ab Alexandria uersus occasum hor. 1 $\frac{3}{4}$.

Secunda Aphricae tabula continet a partibus 26. usque ad partes 47. Et fit longitudo partium 21. Latitudo a partibus 25. usque ad partes 34 $\frac{1}{2}$. Fitque Latitudo partium 9 $\frac{1}{2}$.



UVA

TABVLA SECVNDA

Aphricæ.

IN hac tabula de Æthiopia agitur, quam duplicem esse scias, Asiæ scilicet, & Aphricæ. Quarū una India dicitur, de qua in tabulis Asiæ factus est sermo. Æthiopia autē appellata est ab Æthiope, Vulcani filio, qui illi preffuit, ut Plinius ait. Circa occidentum montuosa est, arenosa in medio, ad orientem deserta. Plurimas gentes habet, diuerso uultu, & monstruoso, specie horribiles. Primi omnium mortaliū creduntur, uerissimiq; indigenæ, & seruitutem nunq; experti, semper genti libertas incolumis māsit. Primo deorum cultum, apud eos institutum memorant, Primasq; sacrorum ceremonias. Duplicem literarum usum ut quæ sacræ dicuntur, sacerdotibus duntaxat notæ essent; alterum earū, quæ uulgò paterent. Fuerunt tamen literarum figuræ haud tales, ut ex illis sillabæ coalescerēt, sed animantibus, extremisq; hominum partibus, uarijsq; instrumētis artificum perq; similes, singulisq; sua inerat figuris significatio. Vt in accipitre celeritas, in crocodillo malū, custodia in oculo, sicq; aliæ in alijs. Ex sacerdotibus, quem phanatico cursu circumferri uiderint, omnium sanctissimum iudicant. Quem ubi regē creauerint, ueluti numen ei insit, aut sit ad minus diuina prouidentia eis datus, adorant. Vitam is agere statutā legibus debet, omniaq; facere iuxta patrios mores. Neminem neq; premio, neq; poena afficere. In quem autē animaduersum uolet, licetorem signum mortis habentem, ad eum mittit, quo conspecto, confestim quisq; ille est, domum reuersus, sibi mortem consciscit. Ferunt quoq; eis consuetudinis esse, amicos ultro, in regis morte, uita defungi, existimantes eū interitum gloriosum, ueræq; amicitiaē testē. Plures solis propinquitate nudi agunt, ouillis caudis pudenda obtegunt, & pauci omnino pecorum uestiuntur pellibus. Alij subligacula capillis contexta, ad medium corpus inducunt, pecuariam rem uulgò exercent, pecora pusilla, admodū duri hirciq; uelleris, canes & ipsi nihilo maiores, cæterum asperi & pugnaces. Milij, hordeiq; frequēs usus, unde potū etiā faciunt. Cæteris carent frugibus, præter palmulas, easq; perraras. Quidam herbis uictitant, tenuioribus harundinum radicibus, carnibus, lacte, & caseo uescuntur.

TABVLA TERTIA

Aphricæ continet

*Cyrenaicā, quæ & Pentapolis, Marmaricam,
Libyam, Aegyptum, &
Thebaidem.*



TERTIA tabula Aphri-
cæ Cyrenę & Aegypti con-
tinet Cyrenaicā & Aegy-
ptū, cū adiacētibus insulis.
Parallelus ipsius medius,
rationem habet ad meri-
dianum quam 35. ad sexaginta.

Terminatur autem tabula

Ab ortu Iudæa, & Arabia petrea, & sinu
Arabico

A meridie interioris Libyæ deserto, &
Æthiopia, quæ sub Aegypto est.

Ab occasu Aphrica & magna Syrte, &
parte interioris Libyæ.

A septentrionibus Libyco pelago, & Aeg-
yptio.

Cyrenaice ciuitates insignes

Berenice, quæ & Hesperides, maximam
diē habet hor. 14 $\frac{1}{2}$. Et distat ab Alexan-
dria uersus occasum horæ $\frac{1}{2}$.

Arsinoë, quæ & Teuchira, maximā diem
habet ho. 14 $\frac{1}{2}$. Et distat ab Alexandria
uersus occasum hor. $\frac{1}{2}$.

Ptolemais maximam diē habet horarum
14 $\frac{1}{2}$. Et distat ab Alexandria uersus occa-
sum ho. $\frac{1}{2}$.

Apollonia maximā diē habet horarum 14
 $\frac{1}{2}$. Et distat ab Alexandria uersus occa-
sum hor. $\frac{1}{2}$.

Cyrene maximam diem habet hora. 14 $\frac{1}{2}$.
Et distat ab Alexandria uersus occasum
horæ unius $\frac{1}{2}$.

Marmaricæ autem

Magna Chersonesus maximam diem ha-
bet horarum 14 $\frac{1}{2}$. Et distat ab Alexan-
dria uersus occasum hor. $\frac{1}{2}$.

Libyæ uero

Parætonium maximam diem habet ho-
rarū 14 $\frac{1}{2}$. Et distat ab Alexandria uer-
sus occasum horæ $\frac{1}{2}$.

Alexandria maximam diem habet hora-
rū 14 $\frac{1}{2}$. Et distat à meridiano Fortuna-

tarū insularū uersus ortum solis ho. 4.

Pelusium maximam diem habet horarū
14 $\frac{1}{2}$. Et distat ab Alexandria ad ortum
horæ unius quinta parte.

Memphis maximam diem habet horarū
13 $\frac{1}{2}$. Et distat ab Alexandria uersus or-
tū hor. octaua parte.

*Eius regionis quæ uocatur
Thebas*

Ptolemais Hermei maximā diem habet
hor. 13 $\frac{3}{4}$. Et distat ab Alexandria uer-
sus ortum hor. octaua parte.

Magna Dyopolis maximam diem habet
horarum 13 $\frac{3}{4}$. Et distat ab Alexandria
uersus ortum hor. octaua parte.

ene maximam diem habet hor. 13 $\frac{1}{2}$. Et
Sydistat ab Alexandria uersus ortū hora.
octaua parte. Hic sol semel in anno fit
supra uerticem capitis, quando in æsti-
uo est tropico.

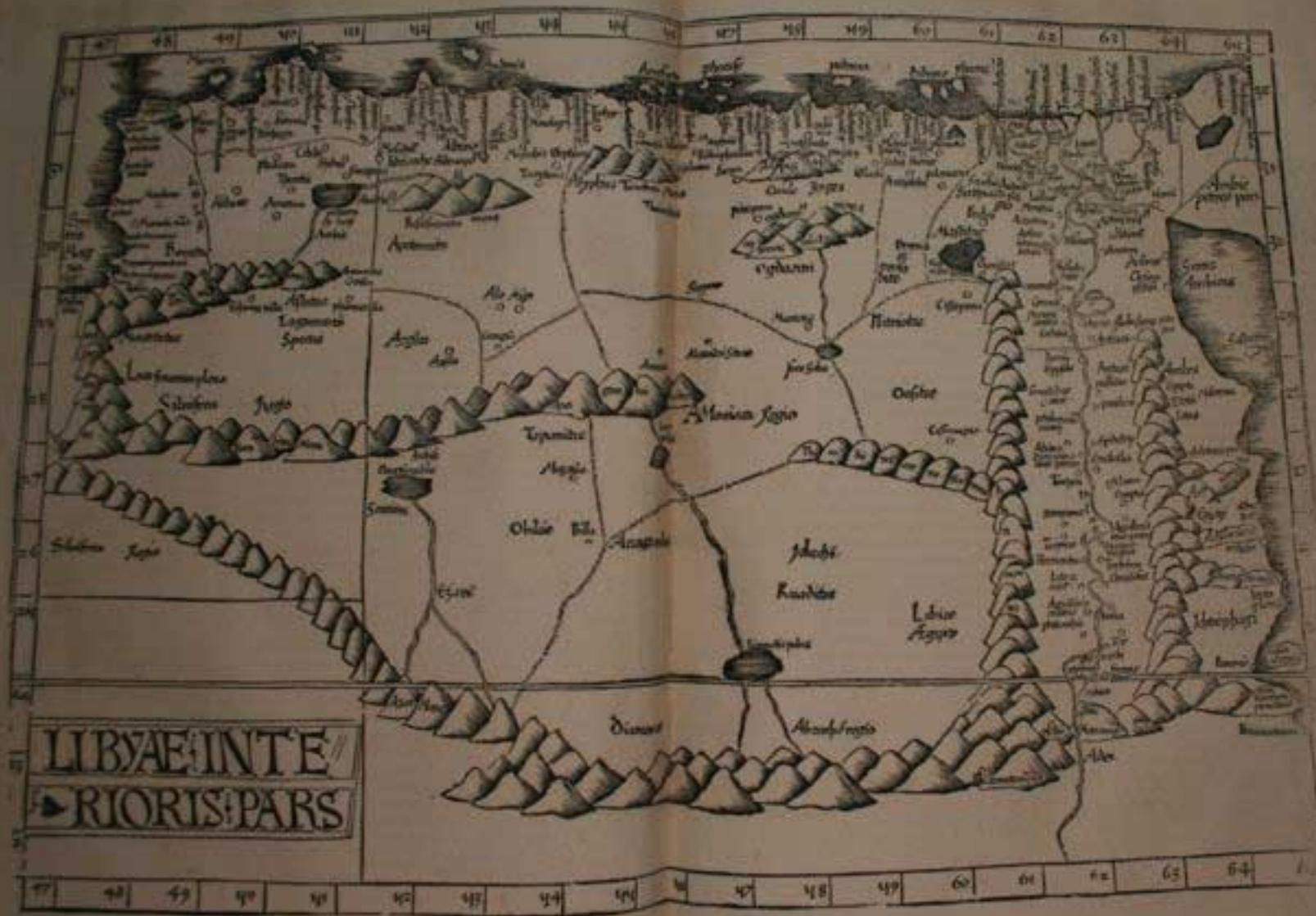
Ammon maximam diem habet horarum
13 $\frac{1}{2}$. Et distat ab Alexandria uersus oc-
casum horæ unius $\frac{1}{2}$.

Magna Oasis maximam diem habet ho-
rarū 13 $\frac{1}{2}$. Et distat ab Alexandria uer-
sus occasum parum quid.

Myformus maximam diem habet hora-
rum 13 $\frac{1}{2}$. Et distat ab Alexandria uer-
sus ortum hor. $\frac{1}{2}$.

Berenice maximam diem habet hora. 13
 $\frac{1}{2}$. Et distat ab Alexandria uersus or-
tū hor. $\frac{1}{2}$. Hic sol semel in anno fit supra
uerticem, quando est in tropico æstiuo.

Tertia Aphricæ tabula continet à parti-
bus 46 $\frac{1}{2}$. usq; ad partes 63. Fitq; Lōgi-
tudo partiū. 18 $\frac{1}{4}$. Latitudo uero à parti-
bus 23. usq; ad partes 32. Et fit Latitu-
do partium 9.



LIBYAE INFERIORIS PARS



VVA. ANSC

TABVLA TERTIA

Aphricæ.



AEGYPTVS regio in Aphrica, uel secundū aliquos, Aphricæ proxima
 ab Ægypto Danai fratre, sic appellata, quū prius Aeria diceret: Hæc (ut plinius
 dicit lib. 5.) ab oriēte rubro mari, Assiriæq; cōiungitur. Vrbes eius insignes
 fuere, Thebæ, Alidos, Alexādria, Babylon, & Mēphis, hodie Damiatā, & Soli
 dani sedes, ciuitas Chayrus siue Alcyr, amplissima. In Ægypto nunq; uisum
 est pluere, sed terram ipsam Nili inundatione, quotannis, post æstiuale solstiti-
 um foccūdari, à plerisq; inter insulas relata est, ita se Nilo scindēte, ut triquetra terræ deliniet
 figuram. Quo contingit, ut à Græcæ literæ similitudine sit à multis Delta cognominata. Æ-
 gyptij omnium primi, duodecim deorum nomina cōmentisunt. Aras & simulachra delubraq;
 itauisse creduntur, animalia in saxis figurasse. Quæ omnia planè arguūt, eos ab Æthi-
 opibus esse oriundos, qui horum omnium fuerint autores, ut tradit Diodorus Siculus. Eorū foemine
 olim negociari, cauponari, inlitoriaq; obire munera consueuerunt. Viri intra murorum parie-
 tes texere. Hi onera capitibus gestare, mulieres humeris. Illæ stantes micurire, hi sedentes, do-
 mi uulgo uērem exonerare, in uis comessari. Mulierum nulla, neq; dei cuiuscq;, neq; deæ sacri-
 ficium habet. Initiantur, non singulatim cuiq; deorum, sed gregatim, quorū unus est pontifex.
 Vbi quis defunctus est, filius eius subrogatur. Pleriq; mortalium in funere deglabrant capi-
 ta, & barbam promittunt. Ægyptij promittebant capillum, & barbā tondebant. Panem pes-
 dibus, lutum manibus subigebant, à dextra in sinistra literas dirigunt. Horum mares binis ue-
 stibus uti moris fuit, foeminas singulis. Bipartitus literarum usus. Profanus hic, ille sacer, sed
 uterq; ab Æthiopibus sumptus. Sacerdotes tertio quoq; die corpora rasitare, ne quid sordis,
 cum sacra faciunt, intercurreret. Linea ferre uestimenta, semper recens abluta, fascia munditiæ
 gratia se circuncinctos esse, quia satius sit, mundos esse, q̄ decoros. Vestem sacerdotes lineam
 tantum gestare, & calceos papyraceos. Lauantur quotidie frigida aqua, interdum ter, nocte bis è
 farre (quod quidam siliginam uocant) confecto, uicitant. Vino utunt factō ex hordeo, defunt
 enim in ea regione uites. Uicitant quoq; tumpiscibus partim crudis, ad solem arefactis, par-
 tim falsugine conditis, tum auibus, sed earum crudis, prius tamen sale conditis cothurnicibus,
 anatribusq;, apud locupletes. Eorum cum multi conuenerūt, & à cœna discessum est, circumfert
 aliquis in loculo mortuum, è ligno factum, aut pictura & opere maxime imitantem, longitudi-
 ne cubitali omnino, aut bicubitali, ostendensq; singulis conuiuuarum, ait. In hunc intuens pota,
 & oblectare, talis post mortē futurus. Ad Ægyptios prius, ut mores illorū, leges, & sapientiam
 quibus tum omnes terræ nationes facile anteibant, perciperent, transiere, ut Orpheus. Poetaq;
 Homerus, Musæus, Melampodes, Dædalus, Licurgus, Spartanus, Deinceps Solon Atheniē-
 sis. Plato philosophus, ac Samius Pithagoras, & huius discipulus Salomoxis. Eudoxius quoq;
 mathematicus, Democritus abderites, & Inopides Chius, Moses hebræus. & alij q; plurimi.

A P H R I C A E

tabula quarta continet

Libyam & duas Aethiopias.



QUARTA & ultima tabula Aphricæ cōtinet interiorē Libyā, & Aethiopiā quæ sub Aegypto est & eā quæ est interior, cum insulis sibi adiacentibus.

Parallelus ipsius medius, rationē habet ad meridianum eandem ferē.

Terminatur autem tabula

Ab ortu Arabico sinu, & mari rubro, ac sinu barbarico, & parte Indici pelagi, A meridie terra incognita.

Ab occasu terra incognita, & oceano occidentali.

A septentrionibus Mauritanijis duabus, & Aphrica, ac Cyrenaica, Aegyptoq̄.

Libyæ interioris ciuitates insignes

Autolalæ maximā diē habet horarū $13 \frac{1}{2}$.

Et distat ab Alexādrīa uersus occasum horis $3 \frac{2}{3}$. Hic sol semel in anno fit supra uerticem in æstiuo tropico.

Larzitha maximā diem habet horarum $12 \frac{1}{2} \frac{1}{4}$.

Et distat ab Alexādrīa uersus occasum hor. 3 ferē. Et hic sol bis in anno fit supra uerticē capitis, quādo distat à tropico æstiuo ab utraq̄ parte gra. 58 .

Thamondocana maximā diem habet horarum $13 \frac{1}{12}$. Et distat ab Alexandria uersus occasum horis duabus $\frac{1}{2}$ ferē.

Excipit autem bis in anno solem supra uerticem, quando distat à tropico æstiuo ex utraq̄ parte gradibus $42 \frac{1}{2} \frac{1}{4}$.

Gira maximā diem habet hor. 13 & octaua parte, distat ab Alexādrīa uersus occasum ho. $1 \frac{1}{2}$ & octaua parte. Recipit autē & ipsa solē bis in anno supra uerticem, quando distat à tropico æstiuo ab utraq̄ parte gradibus $39 \frac{1}{2}$.

Garama maximā diē habet hor. $13 \frac{1}{3}$. Et distat ab Alexandria uersus occasum hora 1 & septima parte. Hic sol bis in anno fit supra uerticem, distans à tropico æstiuo ab utraq̄ parte grad. $23 \frac{1}{2}$.

Aethiopiæ sub Aegypto ciuitates insignes

Napata maximam diē habet hor. $13 \frac{1}{4}$. Et distat ab Alexandria uersus ortū hor. $\frac{1}{2}$. Hic quoque sol bis in anno fit supra uerticem, distans à tropico æstiuo ab utraq̄ parte gradibus $29 \frac{1}{2}$.

Merōe maximam diem habet hora 13 . Et distat ab Alexandria uersus ortū hor. quindecima parte. Hic sol bis in anno fit supra uerticē, quum distat à tropico æstiuo gradibus. $46 \frac{1}{2} \frac{1}{12}$.

Ptolemāis ferarum, maximā diem habet hor. 13 . Et distat ab Alexādrīa uersus ortū hor. $\frac{1}{3} \frac{1}{12}$. In ea sol bis in anno fit supra uerticem, quū distat à tropico æstiuo ab utraq̄ parte gradi. $45 \frac{1}{2}$.

Adulis maximam diem habet hor. $12 \frac{2}{3}$. Et distat ab Alexandria uersus ortum ho. $\frac{1}{2}$ ferē. Hic sol bis in anno fit supra uerticē, quū distat à tropico æstiuo ab utraq̄ parte gradibus $62 \frac{1}{2} \frac{1}{12}$.

Dire maximā diem habet hor. $12 \frac{2}{3}$. Et distat ab Alexandria uersus ortum hor. 1 Bisq̄ solem in anno supra uerticē sumit, quum distat à tropico æstiuo ab utraq̄ parte gradibus $62 \frac{1}{2} \frac{1}{12}$.

Mosylū maximam diem habet horarum $12 \frac{1}{2}$. Et distat ab Alexādrīa uersus ortū hor. 1 & $\frac{1}{4}$. In hac sol bis in anno fit supra uerticē, quū distat à tropico æstiuo ex utraq̄ parte gradibus $68 \frac{1}{2} \frac{1}{3}$.

Aromata maximā diem habet horarum $12 \frac{1}{3}$. Et distat ab Alexādrīa uersus ortū hor. $1 \frac{1}{2}$. Sumuntq̄ solem bis in anno supra uerticem, quando distat à tropico æstiuo ex utraq̄ parte gradi. $74 \frac{1}{2} \frac{1}{3}$ ferē.

Quarta & ultima Aphricæ tabula continet à parte una, usq̄ ad partes 85 . Et fit Lōgitudō partiū 85 . Latitudo ab æquinoctiali autē boreā uersus partiū $26 \frac{1}{2}$. Ab æquinoctiali autē uersus austrū partiū $16 \frac{1}{3} \frac{1}{12}$. Vel integrarum partium 17 . Ita ut si partes Boreales & Australes coniungantur, fiant partes $43 \frac{1}{2}$.



OVA. BHSC

De Aethiopia.



HABET quarta Aphricæ tabula continet alias Aethiopiæ ciuitates quas prior non explicauit. Merœe fuit olim regni caput. Cly, ei figuram ea insula imitatur, ad tria milia stadiorum, cum Nilo protentia. Accolunt pastores eam, qui passim uenantur, & Agricolæ aurifodinas habent. Herodotus autor est, apud Macrobios Aethiopas æs pluris aestimari, quæ aurum, cuius tam uilis sit usus, ut Cambylis legati, eo profecti, fontes uiderint aureis catenis in custodia uinctos. Quidam sesamum, alij lotum serunt. Hebeno & siliquaastro abundant. Elephantes uenantur, & comedunt. Leones habent, Rhinocerotæ, Basiliscos, Pardalos, Draconesque, qui multiplici uexu implicitos Elephantos haustu sanguinis conficiunt. Hyacinthus ibi & Chrysopalsus reperiuntur, colligitur & cinnamomum. Arcubus utuntur quadricubitalibus ligneis, & perustis. Instruuntur ad bellum etiam mulieres, quarum pleraque oris labium aeneo traiectum habent circulo. Venerantur eorum quidam orientem Solem, occidentem diris supplicationibus insectantur. Mortuos nonnulli in profluentem deiciunt, alij fictilibus condunt dolijs: quidam etiam uitreis conditos domi in annum aseruant, religiosèque interim colunt, & primitias offerunt. Regem uenerantur ut deum, & talis fuit ab initio, etiam ante secula multa Aethiopiæ status. Aethiopiæ rex (quem nostri Pretoianem uocant, aut Sacerdotem Ioannem, siue Ianem, illi Giam, id est, potentem) tam potens est, ut duobus & sexaginta alijs regibus imperitare prædicetur, magnorum antistitum desideria ad ipsum omnia referri, atque Sacerdotia impetrari. Quod Romanus pontifex, regum maiestati dedit. Sacerdos tamen ipse non est, nec ullis sacris initiatus. Primorum antistitum ingens numerus, atque cuius horum ad minus uiginti obediunt episcopi. Principes atque alios maioris dignitatis antistites, cum in apertum exeunt, crux præcedit, & aureum uas, terra refertum, ut hoc inspectum, euntem suæ admoneat mortalitatis, illa dominicæ passionis. Sacerdotes procreationis causa ducunt uxorem, quam si morte amiserint, nequitas est aliam superducere. Magna diuorum templa, ac nostris opulētiora, plurimumque fornicato opere ad summum educta. Multa piorum ordinum familiarum, Antonij, Dominici, Calaguritani, Augustini, Macharei: colore amiciuntur indiscreto, antistitum permissu. Secundum deum optimum deiparamque uirginem, summa in his terris ueneratio Thomæ cognomento Didymo.

TABVLA PRIMA

Asiae continet

Pontum, Bithyniam, Asiam proprie dictam, in qua Phrygia, Lyciam Pamphiliam, in qua Pisidia, Galatiam, in qua Paphlagonia & Isauria, Capadociam, Armeniam minorem, & Ciliciam.



SI A E tabula prima continet Pontum, & Bithyniam, & quae proprie Asia dicitur, ac Lyciam, & Galatiam Pamphiliam, item Capadociam, & Ciliciam.

Parallelus ipsius medius rationem habet ad meridianum, quam tria ad quatuor.

Circumscribitur autem tabula

Ab ortu Armenia maiori, & parte Syriae. Ab Austro Carpathio, Lyciaco, & Pamphilio mari, Angustisque Ciliciae, & sinu Irbico.

Ab occasu Thracio, Bosphoro, & propontide, ac Hellesponto, & Aegeo pelago, ac Icario, & Myrtoo.

Ab arcibus Pontico mari.

Bityniae civitates insignes

Chalcedon maximam diem habet hora. 15 $\frac{1}{4}$. Et distat ab Alexandria versus occasum horae unius $\frac{1}{4}$.

Nicomedia maximam diem habet hora. 15 $\frac{1}{4}$. ferè. Et distat ab Alexandria versus occasum hor. $\frac{1}{2}$.

Apamia maximam diem habet horarum 15 $\frac{1}{2}$. Et distat ab Alexand. versus occasum hor. unius quinta parte.

Heraclea Ponti, Maximam diem habet hora. 15 $\frac{1}{4}$. Et distat ab Alexandria versus occasum hor. decima quinta.

Nicea maximam diem habet hor. 15 parte octava. Et distat ab Alexandria versus occasum hor. $\frac{1}{2}$.

Proprie Asiae

Cyzicus maximam diem habet hor. 15. Et distat ab Alexandria versus occasum ho. $\frac{1}{4}$.

Alexandri Troas maximam diem habet horarum 15. ferè. Et distat ab Alexandria versus occasum hor. $\frac{1}{2}$ ferè.

Pergamus maximam diem habet horarum

14 $\frac{1}{2}$ $\frac{1}{4}$ $\frac{1}{2}$. Et distat ab Alexandria versus occasum hor. quinta parte.

Smyrna maximam diem habet hora. 14 $\frac{1}{2}$ $\frac{1}{4}$. Et distat ab Alexan. versus occasum hor. octava parte.

Ephesus maximam diem habet hora. 14 $\frac{3}{4}$. Et distat ab Alexandria versus occasum hor. quinta parte.

Miletus maximam diem habet hora. 14 $\frac{1}{2}$ parte octava. Et distat ab Alexandria versus occasum hor. parte octava.

Cnidus maximam diem habet hor. 14 $\frac{1}{2}$. Et distat ab Alexandria versus occasum ho. $\frac{1}{4}$.

Sardis maximam diem habet hora. 14 $\frac{1}{2}$ $\frac{1}{4}$ ferè. Et distat ab Alexandria versus occasum hor. parte octava.

Magnesia maximam diem habet hora. 14 $\frac{3}{4}$. Et distat ab Alexandria versus occasum ho. octava parte ferè.

Apamia Phrygiae maximam diem habet hor. 14 $\frac{1}{2}$ $\frac{1}{4}$. Sitaque est ferè sub eodem Alexandriae meridiano.

Cibyra maximam diem habet hor. 14 $\frac{1}{2}$ $\frac{1}{4}$ octava parte. Et distat ab Alex. nihil ferè.

Mitylene maximam diem habet horarum 14 $\frac{1}{2}$ $\frac{1}{4}$. octava parte. Et distat ab Alex. versus occasum hor. $\frac{1}{4}$.

Chios maximam diem habet hora. 14 $\frac{1}{4}$. Et distat ab Alex. ad occasum. hor. $\frac{1}{4}$.

Rhodos maximam diem habet ho. 14 $\frac{1}{2}$. Et distat ab Alex. versus occasum hor. octava parte.

Lyciae

Patara maximam diem habet horarum 14 $\frac{1}{2}$. Et sita est ferè sub ipso Alexandriae meridiano.

Andriaca maximam diem habet hor. 14 $\frac{1}{2}$. Distatque ab Alexandria ad ortum ferè nihil.

Myra maximam diem habet ho. 14 $\frac{1}{2}$ $\frac{1}{4}$. Et distat parum ab Alexandria versus ortum.

Galatie

Sinope maximā diē habet hor. 15. $\frac{1}{4}$. Et distat ab Alexandria uersus ortū horæ $\frac{1}{4}$.
 Amisus maximā diē habet hor. 15. $\frac{1}{4}$. Et distat ab Alexādrīa uersus ortum hor. $\frac{1}{4}$.
 Ancyra maximā diē habet hor. 15. octaua parte. Et distat ab Alexādrīa uersus ortum hor. $\frac{1}{2}$ ferè.
 Therma maximā diem habet horarum 15. octaua parte. Et distat ab Alexādrīa uersus ortum parum quid.
 Pessenus maximā diē habet hora. 15. Et distat ab Alexādrīa ad ortum parum.

Pamphiliæ

Sida maximā diē habet hor. 14 $\frac{1}{2}$. Et distat ab Alexādrīa ad ortū ho. quinta parte.
 Perga maximā diē habet hor. 14 $\frac{1}{2}$. Et distat ab Alexandria uersus ortum ho. octaua parte.
 Aspendus maximā diē habet hor. 14 $\frac{1}{2}$. Et distat ab Alexandria quantū Perga.
 Termessus maximā diem habet horarum 14 $\frac{1}{2}$ octaua parte. Et distat ab Alexandria quantū Perga & Aspendus.

Capadociæ

Trapezus maximā diē habet hora. 15 $\frac{1}{4}$. Et distat ab Alexandria uersus ortū hor. $\frac{3}{4}$.
 Comana Pontica maximā diē habet horarum 15 $\frac{1}{2}$. Et distat ab Alexandria uersus ortum hor. $\frac{1}{2}$ ferè.
 Maza, quæ & Cæsarea, maximā diem habet hor. 14 $\frac{1}{2}$. Et distat ab Alexandria uersus ortum hor. $\frac{1}{2}$ & decima tertia.

Armenia minoris

Comana Capadociæ maximā diem habet hor. 14 $\frac{1}{2}$. Et distat ab Alexandria uersus ortum horæ $\frac{1}{2}$.
 Melitena maximā diē habet hora. 14 $\frac{1}{2}$. Et distat ab Alexā. uersus ortū hor. $\frac{1}{2}$.
 Nicopolis minoris Armeniæ maximā diem habet horarū 15. Et distat ab Alexandria uersus ortum hor. $\frac{1}{2}$ ferè.
 Satala Armeniæ minoris, maximā diem habet hora. 15. octaua parte. Et distat ab Alexandria uersus ortum hor. $\frac{1}{2}$ ferè.

Ciliciæ

Selenus maximā diem habet hor. 14 $\frac{1}{2}$. Et distat ab Alexā. uersus ortum hor. $\frac{1}{4}$.
 Pompeiopolis, quæ & Soli, maximā diē habet hora. 14 $\frac{1}{2}$. Et distat ab Alexandria uersus ortum hor. $\frac{1}{2}$ ferè.
 Mallos maximā diē habet ho. 14 $\frac{1}{2}$. Et distat ab Alexā. uersus ortū hor. $\frac{1}{2}$. & decima quinta parte.
 Tarsus maximā diem habet hora. 14 $\frac{1}{2}$. Et distat ab Alexan. uersus ortū hor. $\frac{1}{2}$.
 Adana maximā diem habet horarum 14 $\frac{1}{2}$. Et distat ab Alexandria uersus ortum horæ $\frac{1}{2}$. & quid plus.

Prima igitur Asiæ tabula continet à partibus 35. usq; ad partes 72 $\frac{1}{2}$. Et fit Longitudo partium 17 $\frac{1}{2}$. Latitudo à partibus 35. usq; ad partes 44 $\frac{1}{2}$. Et fit Latitudo partium 9 $\frac{1}{2}$.

TABVLA PRIMA Asiæ



A S I A altera tripartitæ terræ pars, appellata ab Asia, oceani & Thethios filia, Iapeti uxore, ac Promethei matre. Siue (ut alij uolūt) ab Asio Manæi Lidi filio. Cuius situs altero latere satis est enucleatus. Hæc pars terræ, in nomina ac plures portiones diuiditur, quarū aliæ maiores, alię minores ambitus comprehendunt. Tam latum autem & patens dicūt esse quicquid terræ Asiæ nomine continetur, ut Aphrica & Europa, reliquæ duæ partes non magis complectantur, q̄ hæc sola. Cœlo tēperato est, solo fertili, & propterea omniū animatiū genere cultissima. Quapropter liquet, in ea uarios gentiū esse mores & ritus, uariā nascētū mirabilia, de quibus uno quoq; loco, ubi tabulæ compages dabit aliquid dicetur. Sed in ea huius primæ tabulæ parte, quę minoris Asiæ nomen obtinuit, Turciæ maioris nomē iam præualuit, ob ingentem qui eam diripuerunt & possident Turcarum colluuiem, qui & in Europam ab inde transfretantes formidabile christianis imperium in Constantinopoli statuerunt.

*De gente Paphlagonum & Capadocum, & Ponto Euxino,
 Plinium lege, libro 6. ca. 1. 2. & 3. naturalis hystorie,
 si te largior locorum monstratio delectat.*

ASIAE TABVLA

secunda continet

Sarmatiam Asiaticam.



SI Æ tabula secunda cōtinet Sarmatiam, quæ in Asia est.

Parallelus ipsius medius rationē habet ad meridianum, quam septem ad duo

decim.

Terminatur autem tabula

Ab ortu Scythia, & parte Caspij maris.
A meridie Albania, & Iberia, & Colchide,
& parte Euxini ponti.

Ab occasu Palude Meotide, atq; Sarmatia Europæ.

A septentrionibus terra incognita.

Insigniorum autem ciuitatum
in eis

Hermoneffa maximam diem habet horarum $15 \frac{1}{2} \frac{1}{3}$. Et distat ab Alexandria uersus ortum hor. $\frac{1}{3}$.

Oenanthia maximam diem habet horarum $15 \frac{1}{2} \frac{1}{4}$. Et distat ab Alexandria uersus ortum hor. $\frac{1}{3}$. ferè.

Tanais maximam diem habet horarum $17 \frac{1}{2}$. Et distat ab Alexandria uersus ortum hor. $\frac{1}{2}$. ferè.

Tyrambe maximam diem habet horarum $16 \frac{1}{2}$. Et distat ab Alexandria uersus ortum hor. $\frac{1}{3}$. ferè.

Naubaris maximam diem habet horarum $17 \frac{1}{4}$. Et distat ab Alexandria uersus ortum hor. $\frac{1}{3}$.

Secunda Asiæ tabula continet à partibus 64. aut per totam paludem Meotim, à partibus 60. usq; ad partes 87 $\frac{1}{2}$. Et fit Longitudo partium aut 23 $\frac{1}{2}$. aut 27 $\frac{1}{2}$. Latitudo à partibus 46 $\frac{1}{3}$. usq; ad partes 63. Et fit Latitudo partium 16 $\frac{1}{3}$. 16



V. G. B. C.

TABVLA SECVN- da Asiae.



IN H A C secunda Asiae tabula uaria porten-
tosa hominum loca insignita sunt, unum tamē, quod
potissimum, & plus caeteris narratu dignum occur-
rit, Barbarae scilicet mulieres in armis & praelijs egre-
giae, hae Amazones uocantur, & insula fluuio undiq;
circunclusa, plusq; 200. milia, absq; uirorum confor-
tio habitare solent. Quae quando cum regina sua uictrices à praelijs
reuertuntur, à uiris suis (qui per se comorantur extra insulam) adorantur.
Semel autem in anno, causa generandae prolis, ad maritos exeunt,
reuersaq; si masculum conceperint, ipsum per sex annos nutriunt &
postea patri suo transmittunt. Si uero foeminam, ipsam secum refer-
uant. Itaq; quoniam ex frequenti libidinis usu multi spiritus consumuntur,
praefatae uirgines, quanto rarius coeunt, tanto fortiores, & ad pu-
gnandum magis idoneae sunt. In his quoq; partibus sunt mulieres ual-
de speciosae, in quodam flumine calido habitantes, horridas uestes
habentes, armisq; argenteis (eo qd ferro carent) utentes. De his etiam uide
Plinium libro 6. capite 13. Hodie haec tota mulierum prodigiola fa-
bula perijt, à Tartarisq; haec regio penitus colitur.

TABVLA TERTIA

Asiae

complectitur Colchidem, Iberiam, Albaniam,
& Armeniam maiorem.



TERTIA tabula Asiae
continet Colchidem Iberiam,
Albaniam, & maiorem Armeniam.
Parallelus ipsius meridius,
rationē habet ad meridianum,
quam undecim ad quindecim.

Terminatur autem tabula

Ab ortu parte Caspij maris, & parte
Mediterranea.

A meridie Assyria, & Mesopotamia.

Ab occasu Capadocia, & parte Euxini
pontis.

Ab Arctis Sarmatia Asiatica.

Colchidis insignes civitates

Dioscuria maximam diem habet horarū
 $15 \frac{1}{2} \frac{1}{4}$. Et distat ab Alexandria uersus ortum
horarū $\frac{3}{4}$ decima quinta parte.

Phasis maximam diem habet horarum
 $15 \frac{1}{2}$. ferē. Et distat ab Alexandria uersus
ortum horarū $\frac{3}{4}$.

Iberiae

Artanissa maximam diem habet horarū
 $15 \frac{1}{2}$. Et distat ab Alexandria uersus ortū
hora una.

Armaetia maximam diē habet horas

$15 \frac{1}{2}$. ferē. Et distat ab Alexandria uer-
sus ortum hora.

Albaniae

Gætara maximam diem habet horarum
 $15 \frac{1}{2}$. Et distat ab Alexandria uersus ortum
horarū $1 \frac{1}{2}$. & $\frac{1}{4}$. ferē.

Albana maximam diem habet horarum
 $15 \frac{1}{2}$. Et distat ab Alexandria uersus ortum
horarū $1 \frac{1}{2}$. & decima parte.

Armeniae maioris

Artaxata maximam diem habet horarū
 $15 \frac{1}{2}$. Et distat ab Alexandria uersus ortum
horarū $1 \frac{1}{2}$.

Armauria maximam diem habet horas
rum $15 \frac{1}{2}$. ferē. Et distat ab Alexandria
uersus ortum horarū $1 \frac{1}{2}$. & decima parte.

Thospia maximam diem habet horarū
 $14 \frac{1}{2} \frac{1}{4}$ cū octaua parte. Et distat ab Ale-
xandria ad ortum horarū $1 \frac{1}{2}$. ferē.

Artemita maximam diem habet horarū
 $14 \frac{1}{2} \frac{1}{4}$. Et distat ab Alexandria uersus
ortum horarū $1 \frac{1}{2}$. & $\frac{1}{4}$. ferē.

Tertia Asiae tabula continet à partibus
 $70 \frac{1}{2}$. usq; ad partes $17 \frac{1}{2}$. Et fit Longi-
tudo partium 17 . Latitudo à partibus 38 .
usq; ad partes $47 \frac{1}{2}$. Fitq; Latitudo par-
tium $9 \frac{1}{2}$.



UVA. BHSO

TABVLA TERTIA Asiae



QUAE Asiae tertia tabula contineat, ex praecedentibus innotuere. lam uero de moribus inhabitantium, aliquid differere placet. Et primo de Albania, quae à candore populi nuncupata est, eo quod albo crine nascuntur. Huic terrae canes ingentes sunt tantaeque feritatis, ut tauros premant, & leones perimant. Populi eius feroces admodum sunt, & (ut quidam asserunt) armigeri illi procaces sunt, quos uulgo Stradiottem nuncupamus. Hos etiam memorat Plinius libro 6. ca. 10. Armenia uocata est ab Armeno Iasonis Thessali comite, qui amisso rege Iasone, collecta eius multitudine, quae passim uagabatur, Armeniam cepit, & ex suo nomine nuncupauit. Duplex autem est, scilicet, Superior & Inferior. Iberia regio Asiae prope pontum Armeniae iuncta. In hac herbae tincturae utiles nascuntur.



TABVLA QVARTA

Asia

complectitur Cyprum insulam, Syriam, Phoenicem, Iudaeam
 Palestinam, Arabiam Petream, Arabiam
 desertam, Mesopotamiam &
 Babyloniam.



SI Æ tabula quar
 ta continet Cyprum, & Sy
 riam & Iudgam, & ambas
 Arabias, petream & deser
 tam, Mesopotamiam, &
 Babyloniam.

Parallelus ipsius medius, rationem habet
 ad meridianum, quam quinque ad sex.

Terminatur autem tabula

Ab ortu Assyria, & Susiana & parte si
 nus Persici.

A meridie parte eiusdem Persici sinus
 & felici Arabia, & interiori parte sinus
 Arabici.

Ab occasu parte Ægypti, & Ægyptio
 & Syriaco, & Pamphilio mari, ac Illico
 sinu, & Cilicia.

Ab Artis angustijs Ciliciæ parte Cappa
 docia, & maioris Armeniæ.

Cypri ciuitates insignes

Paphus maximam diem habet horarum
 14 $\frac{1}{2}$ $\frac{1}{2}$. Et distat ab Alexandria ad or
 tum hor. $\frac{1}{4}$.

Amathus maximam diem habet horarum,
 14 $\frac{1}{2}$ $\frac{1}{2}$. ferè. Et distat ab Alexandria uer
 sus ortum hor. $\frac{1}{3}$ cum decima quinta parte.

Salamis maximam diem habet horarum 14 $\frac{1}{2}$.
 ferè. Et distat ab Alexandria uersus ortum
 hor. $\frac{1}{3}$ & octaua parte.

Syriæ ciuitates insignes

Laodicia maximam diem habet horarum,
 14 $\frac{1}{2}$ $\frac{1}{2}$. Et distat ab Alexandria uersus
 ortum hor. 2 & quinta parte.

Hierapolis maximam diem habet hora. 14 $\frac{1}{2}$.
 & quid parum. Distat ab Alex. uersus
 ortum horæ $\frac{1}{3}$ cum decima quinta parte.

Apamia maximam diem habet hora. 14 $\frac{1}{2}$ $\frac{1}{2}$.
 Et distat ab Alex. uersus ortum hor. $\frac{1}{3}$.

Palmyra maximam diem habet hor. 14 $\frac{1}{4}$. Et
 distat ab Alex. uersus ortum hor. $\frac{1}{2}$ $\frac{1}{4}$ $\frac{1}{2}$.

Heliopolis maximam diem habet horarum 14
 $\frac{1}{4}$. Et distat ab Alexandria uersus ortum
 hor. $\frac{1}{2}$ & decima quinta parte.

Panias Casarea maximam diem habet ho
 rarum 14 $\frac{1}{4}$. Et distat ab Alexandria uer
 sus ortum hor. $\frac{1}{2}$ ferè.

Damascus maximam diem habet horarum
 14 $\frac{1}{4}$. Et distat ab Alexandria uersus or
 tum hor. $\frac{1}{2}$ & decima parte.

In Iudæa, aut Palestina

Casarea Stratonis maximam diem ha' et

hor. 14 cum quinta parte. Et distat ab Ale
 xandria uersus ortum hor. $\frac{1}{2}$ $\frac{1}{2}$.

Ascalon maximam diem habet horarum
 14 cum octaua parte ferè. Et distat ab Ale
 xadria uersus ortum hor. $\frac{1}{3}$.

Neapolis maximam diem habet horarum
 14 cum octaua parte. Et distat ab Alexan
 dria ad ortum horæ $\frac{1}{3}$. & octaua parte.

Elia Capitolia Hierosolyma maximam
 diem habet hora. 14 cum octaua. Et distat
 ab Alexandria uersus ortum horæ $\frac{1}{3}$ &
 decima quinta parte.

In Arabia Petrea

Petra maximam diem habet hora. 14 Et distat
 ab Alex. uersus ortum ho. $\frac{1}{3}$ & decima pte.

Medaba maximam diem habet horarum 14. ac
 parum quod. Et distat ab Alexandria uersus
 ortum hor. $\frac{1}{2}$ & decima quinta parte.

Bosra maximam diem habet horarum 14.
 cum octaua parte. Et distat ad Alexandria
 uersus ortum hor. $\frac{1}{3}$. ferè.

In Mesopotamia

Edeffa maximam diem habet hora. 14 $\frac{1}{2}$. Et di
 stat ab Alexandria uersus ortum hor. $\frac{1}{2}$ $\frac{1}{2}$.

Nisibis maximam diem habet hor. 14 $\frac{1}{2}$. Et di
 stat ab Alexandria uersus ortum hora 1.

Nicephorium maximam diem habet hora. 14 $\frac{1}{2}$
 $\frac{1}{2}$. Et distat ab Alexandria uersus ortum
 hor. $\frac{1}{2}$ $\frac{1}{3}$ & decima quinta parte.

Lambana maximam diem habet hor. 14 $\frac{1}{2}$. Et
 distat ab Alexan. uersus ortum hor. 1 $\frac{1}{2}$.

Seleucia maximam diem habet horarum
 14 $\frac{1}{2}$. ferè. Et distat ab Alexandria uersus
 ortum hor. 1 $\frac{1}{4}$.

In Babylonia

Babylon maximam diem habet hor. 14 $\frac{1}{2}$ $\frac{1}{2}$.
 Et distat ab Alex. uersus ortum hor. 1 $\frac{1}{4}$.

Barsita maximam diem habet ho. 14 $\frac{1}{2}$. Et di
 stat ab Alex. uersus ortum hor. 1 $\frac{1}{4}$. ferè.

Orchoa maximam diem habet horarum
 14 $\frac{1}{4}$ ferè. Et distat ab Alexandria uersus
 ortum hor. 1 $\frac{1}{4}$. ferè.

Teredon maximam diem habet hora. 14 $\frac{1}{2}$. Et
 distat ab Alex. uersus ortum hor. 1 $\frac{1}{3}$.

Quarta Asia tabula continet a partibus 63
 $\frac{1}{2}$. usque ad partes 80 $\frac{1}{2}$. Fitque Longitudo
 partium 17. Latitudo a partibus 28 $\frac{1}{2}$. usque
 ad partes 38 $\frac{1}{2}$. Et fit Latitudo partium 10.
 18



WA. BFLSC

TABVLA

quarta Asiae.



HÆC TABVLA Syriam cum suis
adiacentibus continet, ut alio latere tactum est. Hæc
à Syro quodam nomen traxisse perhibetur. Hanc in-
coluit Fœnix Catheni frater, de Thebis Aegyptio-
rum, qui apud Sidonem regnās, regionem illam suo
nomine Phœniciam nominavit. Hæc fertilis & bona
est, à Iudeis & Saracenis quōdam inhabitata, à Turcis iam tota sub-

HÆC tabulae Arabiae duæ partes inferuntur, Desertæ sci-
licet, & Felicis: Triplex enim Arabia est, Petraea scilicet, Desertæ,
& Felix. Et dicitur Arabia, ab Arabo Apollinis, ex Babylone filio.
Alij dicunt, q̄ Arabia idem quod sacrum dicatur, eo q̄ thuriferos odo-
res creet. De felici autem nihil ad propositam tabulam dicendum erit, quia
in sexta de ea tractabitur. Desertæ autem est eremus miræ magnitudi-
nis, ubi nihil nisi serpentes & bestiae immanes morantur.

Adiuncta insuper Cyprus insula, cuius ambitus trium millium quadringē-
torum & uiginti stadiorum à Strabone definit. Longitudo à Clidibus in
Acamantem pedestri itinere, ab oriente in occidentem progrediens
do, mille & quadringentorum stadiorum. Virtute nulla insularum
inferior, uino abundat & oleo, frumenti quoque satis habet. Tyranni
primo ei per urbes dominabantur, inde Ptolæmaici Aegypti reges,
postea romani, tandem in Venetorum concessit ditionem, Turcarum
imperatori quotannis pensio tributo.

ASIAE TABVLA

quinta continentur Assyria,

Media, Susiana, Persis, Parthia,
Carmania deserta, & Hyrcania.



ASIAE tabula quinta continet Assyriam, Susianam, Mediā, Persidē, Parthiā, & Carmaniam desertam. Parallelus ipsius medius rationem habet ad meridianum, quā quatuor ad quinq̄.

Terminatur autem tabula

Ab ortu Aria.
A meridie Cermania, & sinu Persico.
Ab occasu Babylonia, ac Mesopotamia,
& parte maioris Armeniae.
A Septētrionibus Hyrcani maris parte,
& regione Hyrcania.

Assyriae insignes ciuitates

Ninos, quae & Niumi, maximā diem habet hor. 14 $\frac{1}{2}$ $\frac{1}{12}$. Et distat ab Alexandria uersus ortum hor. 1. & quinta parte.
Arbila maximam diem habet horarū 14 $\frac{1}{2}$. cū octaua parte. Et distat ab Alexandria uersus ortum hor. 1 $\frac{1}{3}$.
Ctesiphon maximam diem habet horarū 14 $\frac{1}{3}$ $\frac{1}{12}$. Et distat ab Alexandria uersus ortum hora. 1 $\frac{1}{3}$.

Susianae

Susa eiusdem nominis ciuitas cū ipsa maximam diem habet hora. 14 $\frac{1}{3}$. Et distat ab Alexandria uersus ortum hor. 1 $\frac{1}{2}$ $\frac{1}{12}$.
Tariana maximam diem habet horarum 14. cū quinta parte. Et distat ab Alexandria uersus ortum hor. 1 $\frac{1}{2}$. ferē.

Mediae

Cyropolis Mediae maximam diem habet horarum 15. Et distat ab Alexandria uersus

ortum hor. 1 $\frac{1}{3}$.

Acbatana maximam diem habet horarū 14 $\frac{1}{3}$. Et distat ab Alexandria uersus ortum hor. 1 $\frac{1}{2}$ $\frac{1}{3}$.

Arfacia maximā diem habet horarum 14 $\frac{1}{2}$. Et distat ab Alexandria uersus ortum hor. 1 $\frac{1}{2}$ $\frac{1}{3}$. & decima quinta parte.

Europus maximam diem habet horarum 14 $\frac{1}{2}$ $\frac{1}{12}$. Et distat ab Alexandria uersus ortum hor. 2 $\frac{1}{4}$. ferē.

Persidis

Axima maximam diem habet horarum 14 $\frac{1}{3}$. ferē. Et distat ab Alexandria uersus ortum hor. 1 $\frac{1}{2}$ $\frac{1}{3}$.

Persepolis maximam diem habet horarū 14 $\frac{1}{4}$. Et distat ab Alexandria uersus ortum hor. 2. & decima quinta parte.

Marassium maximam diem habet horarum 14 $\frac{1}{3}$. Et distat ab Alexandria uersus ortum hor. 2 $\frac{1}{2}$.

Taoca maximam diem habet hor. 14. Et distat ab Alex. uersus ortum hor. 2. ferē.

Parthiae

Hecatompylus maximā diem habet horarum 14 $\frac{1}{3}$. Et distat ab Alexandria uersus ortum hor. 2 $\frac{1}{3}$.

Ambrodax maximā diem habet horarū 14 $\frac{1}{2}$ $\frac{1}{4}$. ferē. Et distat ab Alexandria uersus ortum hor. 2 $\frac{1}{4}$. ferē.

Arracana maximam diem habet horarū 14 $\frac{1}{3}$. Et distat ab Alexandria uersus ortum hor. 2 $\frac{1}{3}$. & decima quinta parte.

Quinta Asiae tabula continet à partibus 75 $\frac{1}{3}$. usq̄ ad partes 101. Et fit Longitudo partium. 25 $\frac{1}{2}$. Latitudo autē à partibus 29. usq̄ ad partes 43 $\frac{1}{3}$. Et fit Latitudo partium 14 $\frac{1}{3}$.



04 1 1731

Tabula v. Asiæ.

DASSYRIA ita scribit Augustinus: Assyria ab Assur, filio Sem, appellata est. Et in ea raro pluit, quicquid in ea frumenti prouenit, fluminis irrigatione paratur, non sua sponte, ut in Aegypto, sed accolarum ingenio & labore, tanta alioquin ubertas, ut ducentena uulgò, & ubi eximie ferax, trecentena messe redundet tellus, quaternum digitorum latitudine tritici & hordei folia sint: sesami & milij proceritas, arborum instar attollatur. Quæ omnia sibi explorata, cunctantius tamen Herodotus memoranda censuit, uelut parum credibilia, si ijs, qui ea non uiderint, talia proderentur. Palmis uescuntur, ex quibus mel & uinum conficiunt. Fluminalibus nauigijs utuntur, in speciem clypei orbicularis, non puppi, non prora discretis, quæ super Assyria in Armenia salibus textuntur, crudo corio exteriori parte obducto. Amiciuntur Assyrj duabus tunicis, linea una, ad pedes demissa, altera linea breui, candida& stola his super iniecta. Calceos pedibus inducunt, quales Thebanæ soleæ fuerunt. Comas alunt, mitra& redimunt, unguentis delibuti, in publicum exeunt. Annulum signatoriū singuli habent, & sceptrum assabre tactum, cui malum aut rosæ, aut liliū, aut aliud simile sit impositum. Ex legibus, quibus ea gens usa dicitur, ea mihi res memorabilis uisa est, quod uirgines iam maturæ uiro, in publicum productæ, singulis annis, ijs uenales proponebant, qui uxores ducere uellent, dabatur& primò uenum formosissime quæ&. Quibus minus spectata erat forma, & quas non modo non quisquā sibi mercaturus fuisset, sed ne gratis alioqui ducturus, ea pecunia, quæ fuerat pulchrioribus uenditis, in publicum redacta, cōnubio locabantur.

De babyloniorum lege.

BABYLONIORVM altera lex, quò utilior, eò magis memorabilis, cum nullus ab initio in his esset medicorum usus, lege ferunt comparatum, ut qui ægrotare cœpisset, eos de morbo consuleret, qui idem languoris genus passi essent, medicam& ad id leuandum opem aliquam experti. Apud alios scriptum reperio, in publicum ægrotos deferri solitos, lege& cautum, ut qui aliquando ægrotassent, male affectos circuirent, docerent& singulos, qua ipsi ope potissimum adiuti, aliquando morbo defuncti essent. Eorum sepulchra in melle. funebris luctus, qui & Aegyptijs. Qui cum uxore noctu congressus est, nil prius uterq; tangit quàm lotus fuerit. Omnibus Bahyloniorum mulieribus, olim mos fuit, ex causa quadam, in aliqua re uenera cum hospite permisceri, cum turba & cultu plurimo ad illum ueniētibus, quolibet noto aliquo coronabatur: hospes quam cognoscere uolebat, ponebat super illius genu argentum, quātū sibi uidebatur, tū coibat cū ea, longè à fano abducta, argentū illud Veneri sacrum erat.

De Hyrcania.

HYRCANIA dicta à sylua hyrcana, que Scythiæ subiacet. Est autē syluis aspera, copiosa immanibus feris, Tigridibus, Pantheribus&, & Pardis.

De Media.

MEDIA dicta à Medo, Medæ & Aegæi Atheniensium regis filio. Sagittandi, equitandi& studiū genti præcipuū, ac penè peculiare, peruetusta & regū ueneratio. Tiara, pileus, & manicatæ uestes ab his ad Persas cum imperio fluxere. Propriū medorum regū fuit, plures uxores ducere, mox ad priuatos translatum, ut minus septem habere non liceret. Pulchrū & foemine, multos habere uiros, pauciores quinq; calamitatem arbitrari. Regio sterilis est, quā ad septentrionem obuersa est, quo fit, ut ex malis in hunc usum exiccatis, ac contusis, massam conficiant: ex tostis amygdalis panem ex herbarum radicibus uinum, ferinis carnibus plurimum uicitantes.

TABVLA SEXTA

Asiæ

Complectitur Arabiam felicem,
& Carmaniam.



SI Æ tabula Sexta continet Arabiam felicem, atq; Carmaniam cum adiacentibus insulis.

Medius eius parallelus, rationem habet ad meridianum, quam decem ad duodecim.

Terminatur autem tabula

Ab ortu Gedrosia, & Indico pelago.

Ab austro, ipso Indico pelago, & mari rubro.

Ab occidente sinu Arabico.

Ab Arctis utraq; Arabia, petrea, & deserta, ac sinu Persico, & Carmania deserta.

Insigniorū oppidorū felicit Arabiæ

Badeo maximam diem habet hor. 13 $\frac{1}{4}$. Et distat ab Alexandria uersus ortum hor. unius $\frac{3}{4}$. Hic autem sol bis in anno fit supra uerticem, distans ab utraq; parte æstiu tropici gradibus 29 $\frac{1}{2}$ $\frac{1}{2}$.

Pudni maximam diem habet hor. 13. Et distat ab Alexandria uersus ortum hor. $\frac{1}{2}$ $\frac{1}{3}$. Hic quoq; sol bis in anno fit supra uerticem, distans à tropico æstiuo ab utraq; parte gradibus 44 $\frac{1}{2}$ $\frac{1}{2}$.

Muza maximam diem habet hor. 12 $\frac{1}{2}$. Et distat ab Alexandria uersus ortum hora. 1. ferè. Hic quoq; sol bis in anno fit supra uerticem, distans à tropico æstiuo, ab utraq; parte gradibus 52 $\frac{1}{2}$ & quinta parte.

Ocelis maximam diem habet hor. 12 $\frac{1}{2}$ $\frac{1}{4}$. Et distat ab Alexandria uersus ortum hora una. Hic quoq; sol bis in anno fit supra uerticem, distans à tropico æstiuo ab utraq; parte gradibus 58 $\frac{1}{2}$ & quinta parte.

Arabia Emporiū, maximam diem habet hor. 12 $\frac{1}{2}$ $\frac{1}{4}$. ferè. Et distat ab Alexandria uersus ortum hor. 1 $\frac{1}{3}$. Hic quoq; sol bis in anno fit supra uerticem, quū distat à tropico æstiuo, ab utraq; pte gra. 60. & qnta pte.

Cane maximam diem habet hor. 12 $\frac{1}{2}$ $\frac{1}{4}$. Et distat ab Alexandria uersus ortum hor. 1 $\frac{2}{3}$ ferè. Hic quoq; sol bis in anno fit supra uerticem, distans à tropico æstiuo, ab utraq; parte gradi. 57 & quinta parte.

Gerra maximam diem habet hor. 13 $\frac{1}{2}$. Et distat ab Alex. uersus ortum hor. 1 $\frac{1}{3}$. Hic sol semel in anno fit supra uerticem, in ipso tropico æstiuo.

Mara maximam diem habet hor. 13 cū octaua parte. Et distat ab Alexandria uersus or-

tum hor. 1. & decima quinta parte. Hic quoq; sol bis in anno fit supra uerticem distans à tropico æstiuo, ab utraq; parte gradibus 37.

Omanum magnam diem habet hor. 13 $\frac{1}{4}$ ferè. Et distat ab Alexandria uersus ortum hor. 1 $\frac{1}{2}$. Hic sol bis in anno fit supra uerticem, quum abest à tropico æstiuo, ab utraq; parte gradibus 34 $\frac{1}{4}$.

Menambis magnam diem habet horarum 13. Et distat ab Alexandria uersus ortum hora. 1. Hic quoq; sol bis in anno fit supra uerticem, distans à tropico æstiuo ab utraq; parte gradibus 44 $\frac{1}{2}$ $\frac{1}{2}$.

Sabbatha maximam diem habet horarum 13. Et distat ab Alexandria uersus ortum ho. 1. & octaua pte. Hic quoq; sol bis in anno fit supra uerticem distans à tropico æstiuo ab utraq; parte gradibus 48 $\frac{1}{2}$.

Sabe maximam diem habet ho. 12 $\frac{1}{2}$ $\frac{1}{4}$. Et distat ab Alexandria uersus ortum hora. 1. & decima quinta pte. Hic quoq; sol bis in anno fit supra uerticem, distans à tropico æstiuo, ab utraq; pte gradi. 44.

Sapphar maximam diem habet horarum 12 $\frac{1}{2}$ $\frac{1}{4}$. distat ab Alexand. uersus ortum hor. 1 $\frac{1}{2}$ $\frac{1}{3}$. Hic quoq; sol bis in anno fit supra uerticem, distans à tropico æstiuo, ab utraq; parte gradibus 51 $\frac{1}{2}$.

Insularum insignium, quæ circa felicem Arabiam sunt

Dioscoridis maximam diem habet horarum 12 $\frac{1}{2}$. cū decima pte. Et distat ab Alex. uersus ortum ho. 1 $\frac{2}{3}$. & decima parte. Hic quoq; sol bis in anuo fit supra uerticem, distans à tropico æstiuo, ab utraq; parte gradibus 65 $\frac{1}{2}$ $\frac{1}{2}$.

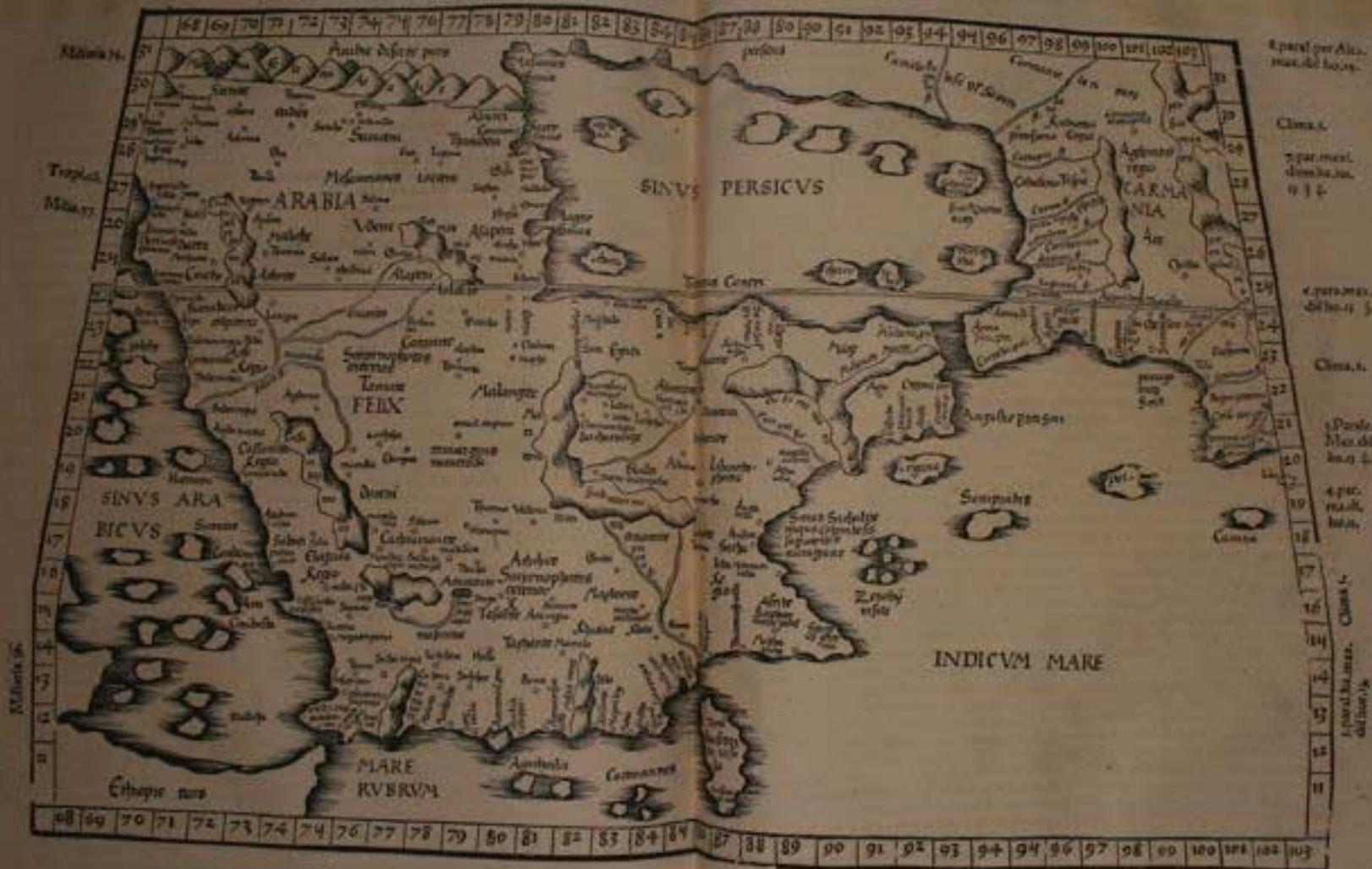
Sarapidis insula maximam diem habet hor. 13 $\frac{1}{2}$. Et distat ab Alexā. uersus ortum ho. 2 $\frac{1}{4}$ Hic quoq; sol bis in anno fit supra uerticem, distans à tropico æstiuo, ab utraq; parte gradibus 41. & quinta parte.

Apphana maximam diem habet horarum 13 $\frac{1}{2}$. Et distat ab Alexandria uersus ortum hor. 1 $\frac{1}{3}$ & decima quinta parte.

Insigniorum Carmaniæ ciuitatum

Armuzā maximam diem habet hora. 13 $\frac{1}{2}$. Et distat ab Alexā. uersus ortum ho. 2 $\frac{1}{4}$. Hic quoq; sol semel in anno fit supra uerticem, cum est in tropico æstiuo.

Samydace maximam diem habet hor. 13 $\frac{1}{2}$. cum



2 per. per Alta.
 max. del ho. 26.
 Clima 1.
 2 per. med.
 dim. del ho. 14.
 4 per. max.
 del ho. 15.
 Clima 1.
 1 per. del
 ho. 14.
 4 per. med.
 del ho. 14.
 Clima 1.
 1 per. del ho. 14.
 4 per. med.
 del ho. 14.



UVA 300C

o^otaua parte. Et distat ab Alex^adria uer-
sus ortu hor. 2 $\frac{3}{4}$. ferè. Hic quoq; sol bis
in anno fit supra uerticem, distans à tropi-
co æstiuo, ab utraq; parte gradibus
14 $\frac{1}{2}$ & uigesima parte.

Carmana regia maximam diem habet hor-
rarum 13 $\frac{1}{2}$ $\frac{1}{4}$ $\frac{1}{2}$. Et distat ab Alexandria
uersus ortum hor. 2 $\frac{3}{4}$.

Carmina insula maximã diẽ habet hora. 13
cũ octaua pte ferè. distatq; ab Alex^adria

uersus ortum hor. 2 $\frac{1}{4}$ $\frac{1}{4}$. Solẽ quoq; bis
in anno supra uerticẽ suscipit, quũ dista.
à tropico æstiuo ab utraq; pte gra. 19 $\frac{1}{2}$.

Sexta Asiẽ tabula continet à partibus 65.
usq; ad partes 104. Fitq; Lõgitudò parti-
tium 39. Latitudo à partibus 9. usq; ad
partes 31. Et fit Latitudo partiu 22.

TABVLA SEXTA

Asiæ

DE MORIBVS ARABVM,
& prodigijs Arabiæ.



ARABES longè lateq; diffusi, diuersis moribus uiuunt, &
cultibus plurimis, crinibus intonsis, mitrata capita habent redi-
mitu pari, pars rafa in cutem barba. Artes haud ab uno in aliũ
trãfferunt, sicut apud nos, sed in patrijs quicq; permanet institu-
tis. Qui maximus est natus, is in totã gentem regnum obtinet.
Quæ possidentur, uniuersæ sunt cognationi communia, un-
omnibus uxor. Qui primus domũ subierit, posito ante ianuã
scipiõẽ, cũ ea cõgredit, cũ grãdiori natu pernoctat. Ita oēs om-
niũ sunt fratres, coeunt cũ matribus, & sororibus pecudũ ritu.
Adulter capite plectit, alterius sanguinis cõgressus, pro adulterio est, domestici in uniuersum
legitimi habentur. Cõuiuia ferè terdeni celebrant, et in his musicæ artis duo nõ imperi-
ti, cõsanguinei sibi inuicẽ ministrant. Vrbes & oppida sine mœnibus, pacate inter se agunt
Sesamino oleo utuntur, beatissima alioquin rerũ ubertate. Ouium greges cãdidi uelleris,
grandiori statura boues, eqs omnino carèt, quorũ desyderiũ adimit chamelorum copia.
Aurũ, argentũ, & plura aromatu genera, terræ peculiaria. Æs, ferrum, uestes, purpura,
ciocus, costus, tauremata aliunde aduehuntur. Defuuctorum corpora stercore abiectione
ra. Regum cadauer sterquilinijs sepeliunt. Fidem inter homines, ut qui maxime seruant,
quam hunc in modum dant. Quoties foedus inire uolunt, alius quidam medius inter
uiciumq; stans, acuto lapide, ferit uolam, iuxta maiores digitos ipsorum, qui foedus ineunt,
demum sumpto flocco ex utriusq; uestimento, inungit eo sanguine septem lapides in me-
dio positos, inter inungendum inuocans Dionysium & Vraniam. Hoc acto, idem qui
fuit sequester foederis, inter amicos cõtrahendi, uadatur hospitem, aut forte ciuem, si cum
ciue res agitur. Quod foedus & ipsi, qui amicitiam contraxerunt, seruare iustum cõsent,
Mirre sarmentis ignes fouent, quorum fumo satis noxio, nisi odore cremati storacis oc-
currant, plerumq; incurabiles morbos cõtrahunt. Cinnamum per sacerdotes legitur, ho-
stijs prius cælis, quas cum litauerint, obseruatur ut messis, nec ortum solis anticipet, nec
egrediatur occasum. Quisquis principatum tenet, sarmentorum strues hasta diuidit,
quæ sacrata est in hunc usum, ita portio manipulorum etiã Soli dicatur, quæ si iuste
diuisa est, inflagrata incendium sponte cõcipit. Umbra quæ nobis dextræ sunt, illis fini-
stræ sunt, q; maritimam oram inter Arabicũ & Persicum sinum colunt, & hoc sole æstis-
uum circulum peragrãte. Pars eorum, quibus asper uictus est, serpẽtes edunt, nulla illis ani-
mi uel corporis cura, ac propterea Ophiophagi nominantur. Mirũ de Arabibus, quod in
ter potētissima Medorũ Persarum Græcorum ac Romanorum imperia liberi semper
ac à nemine fuerint superati, in Mahometi uerò legẽ sponte uenerunt, in qua & persiunt.

TABVLA SEPTIMA

Afiæ

Complectitur Margianam, Bactrianam, Sogdianam, Sacas, & Scythiam, intra Imaum montem.



S I Æ tabula septima continet Hyrcaniã, Margianam, Bactrianã, Sogdianos, Sacas, & Scythiam intra Imaum montem.

Parallelus ipsius medius rationẽ habet ad meridianum, quam duo ad tria.

Terminatur autem tabula

Ab ortu Scythia, quæ intra Imaum montem est.

Ab Austro monte Imao, qui supra Indos est, qui intra & extra Gãgẽ sunt. Preterea Paropanifadibus & Aria ac Parthia, & parte Hyrcani maris.

Ab occasu parte Mediæ, & Hyrcani pelagi, & Sarmatia Asiatica.

Ab arctis terra incognita.

Insigniorum Ciuitatum Hyrcaniæ

Eiusdem nominis cū regione Hyrcania maximã diem habet horarũ $14 \frac{1}{2} \frac{1}{4} \frac{1}{2}$. Et distat ab Alexãdria uersus ortũ horis equinoctialibus $2 \frac{1}{2}$ cū decima quinta parte.

Amarusa maximam diem habet horarum $14 \frac{1}{2} \frac{1}{3} \frac{1}{2}$. Et distat ab Alexãdria uersus ortum hor. $2 \frac{1}{3}$.

Margianæ Ciuitates

Margiana Antiochia maximã diem habet ho. 15 ferẽ. Et distat ab Alexãdria ad ortũ hor. 3 & decima quinta parte.

Nigæa maximã diem habet horarum 15. Et distat ab Alexãdria uersus ortũ hor. 3.

In Bactriana

Characharta maximam diẽ habet horarũ $15 \frac{1}{3}$. Et distat ab Alexãdria uersus ortũ hor. $3 \frac{1}{3}$ cū decima quinta parte.

Zaripsa maximam diem habet horarum $15 \frac{1}{3}$ cū decima quinta parte. Et distat ab Alexandria uersus ortum hor. $3 \frac{1}{3}$.

Bactra maximã diẽ habet hor. 15. Et distat ab Alexandria uersus ortum hor. $3 \frac{1}{3}$, & decima quinta parte.

Maracanda maximam diem habet horarum $14 \frac{1}{2} \frac{1}{3}$. Et distat ab Alexandria uersus ortum hor. $3 \frac{1}{2}$ ferẽ.

In Sogdianis

Oxiana maximam diem habet horarum $15 \frac{1}{2}$ ferẽ. Et distat ab Alexandria uersus ortum ho. $3 \frac{1}{2} \frac{1}{3}$ ferẽ.

Maruca maximam diem habet hora. $15 \frac{1}{3}$. Et distat ab Alexandria uersus ortũ ho. $3 \frac{1}{2} \frac{1}{3}$ ferẽ.

Drepfa maximam diẽ habet hor. $15 \frac{1}{2}$. Et distat ab Alexandria uersus ortum ho. 4.

Ultima Alexandria maximam diẽ habet hora. 15. Et distat ab Alexandria uersus ortũ hor. 4 & octaua parte.

In Scythia, quæ intra montem

Imaum est

Aspabota maximam diem habet horarũ $15 \frac{1}{2}$. Et distat ab Alexandria uersus ortum hor. $2 \frac{1}{2} \frac{1}{3}$ ferẽ.

Dauaba maximam diem habet horarum $15 \frac{1}{2}$. Et distat ab Alexandria uersus ortũ hor. 3. ferẽ.

Septima Asiæ tabula continet à partibus 85. aut per totum mare Hyrcanum usq; ad partes 145. Et fit Lõgitudò partium 65. aut 71. Latitudo à partibus 33. usq; ad partes 63. Fitq; Latitudo partium 28.

TABVLA SE- ptima Asiae



CYTHIA regio septentrionalis, à Scytha Herculis filio (ut tradit Herodotus) dicta. Vel ut Berofus, à quodam alio ex Araxæ prisca, quæ Noë coniunx fuit, genito, indigenæ Scythæ. Si olim à principio paruam patriam possidebant, postmodum paulatim per uirtutem & uires aucti, quum regiones multas sibi subdidissent, in magnum imperium gloriamque peruenere. Ea primū natio iuxta Araxim flumen parua numero propter ignobilitatem confedit, nacti regem quendam Bellicosum, & militari uirtute præcipuum, agros ampliarunt, montanos quidem usque ad Caucasum, campestres uerò usque ad oceanum, & Meotidem paludē, aliaque loca ad Tanaim usque flumen, à quo Scythia ipsa longo tractu uersus ortū protēsa, Imao monte, per medium, uelut in duas Scythias diuiditur. Quarum una Scythia intra Imaum montem dicitur, altera extra, ab alieno imperio aut intacti aut inuicti Scythæ semper manserūt. Darium Persarum regem turpi à Scythia submouere fuga, Cyrum cum omni exercitu trucidarūt. Alexandri magni ducem cum copijs uniuersis deleuerunt. Romanorum audiuerē, nō sensere arma. Gens & laboribus & bellis aspera, uires corporum immensæ. Hæc inter se olim discreta nō erat, ut potē quæ neque agrum coleret, neque tectū, sed sive haberet ulla: sed per solitudines & inculta uagabatur loca, armenta pecoraque præ se agens: coniuges & liberi plaustris uehebātur: legibus nullis obnoxia, iustitiā sponte colebat: nullum furto grauius in tota gēte flagitium fuit, ut quæ non parietibus aut septis armentū circundat, sed in propatulo habeat. Nullus ipsi aut auri aut argenti usus. Lac & mel in cibatu frequens: contra frigora & rigores ferinis pellibus, murinisque corpora communibat. Laneus usus ac uestium ignotus genti, erat is sanè uiuendi ritus frequēs Scythis, sed non omnibus: plerique eorum ut loco plurimum distantes, sic ab inuicem uita diuersi, ueluti peculiare inter se fouebāt mores, de quibus postea dicemus.

TABVLA OCTAVA

Asiæ continet

*Scythiam extra Imaum montem,
& Sericam.*



SI Æ tabula octava continet Scythiam extra Imaum montem, & Sericam. Parallelus ipsius medius rationem habet ad meridianum, quam duo ad tria.

Circumscribitur autem tabula

Ab arctis & ortu terra incognita,
A meridie Sinis, & parte Indiæ.
Ab occasu Saccis, & Scythia, intra Imaum montem.

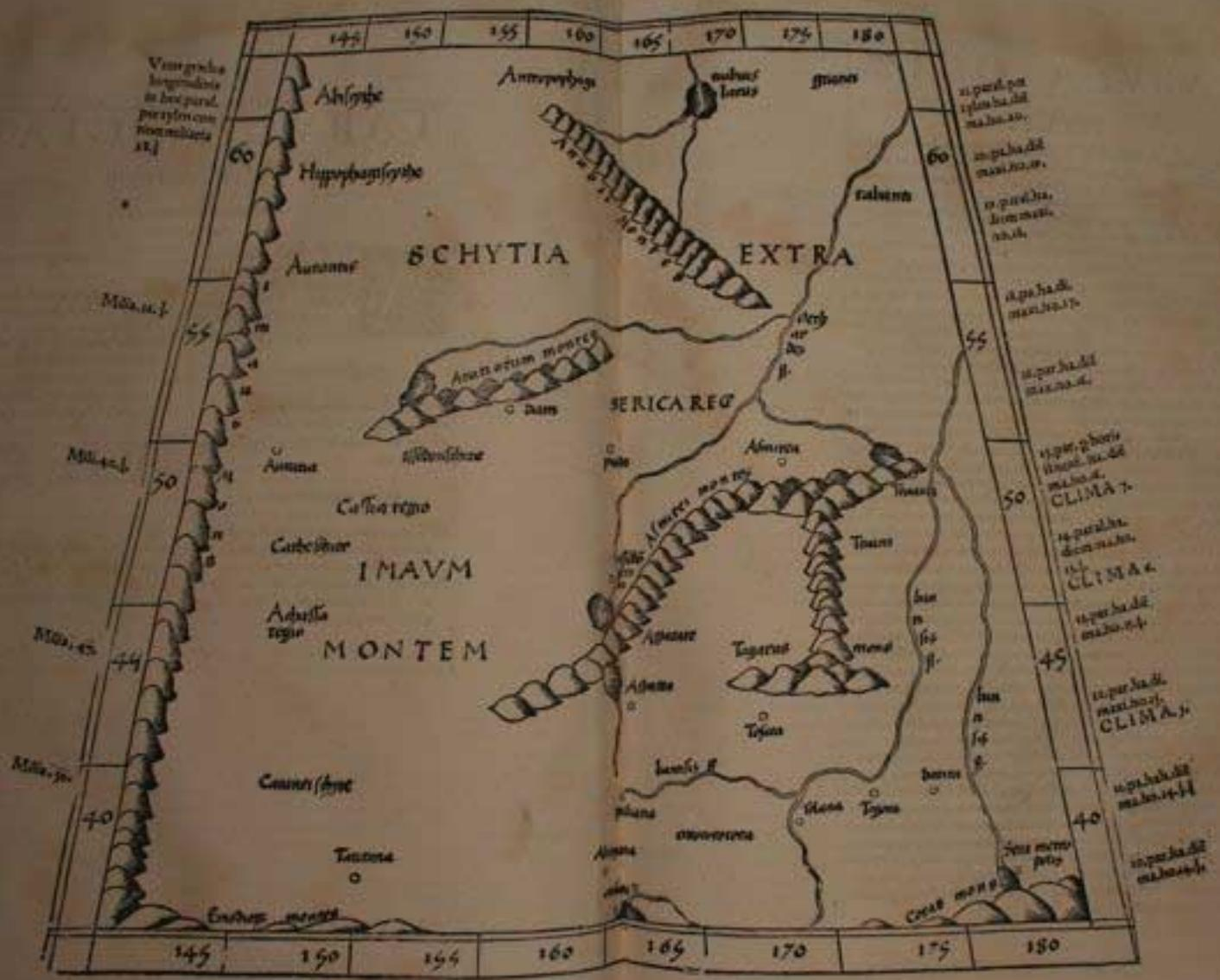
Scythiæ insignes ciuitates

Iffedon Scythica maximam diem habet hora. 16 octava parte ferè. Et distat ab Alexandria uersus ortum hor. 6.
Auzacia maximam diem habet horarum 16 $\frac{1}{2}$. Et distat ab Alexandria uersus ortum hor. 5 $\frac{3}{4}$.

Sericiæ insignes ciuitates

Iffedon Serica maximam diem habet horarum 15 $\frac{1}{2}$. Et distat ad Alexandria uersus ortum hor. 6 $\frac{1}{2}$ $\frac{3}{4}$. ferè.
Drosache maximam diem habet horarum 15 $\frac{1}{2}$. Et distat ab Alexandria uersus ortum hor. 7 septima parte.
Ottorocora maximam diem habet horarum 14 $\frac{3}{4}$. ferè. Et distat ad Alexandria uersus ortum hor. 7.
Metropolis Sera maximam diem habet hor. 14 $\frac{1}{2}$ $\frac{1}{4}$. Distatq; ad Alexandria uersus ortum horis 7 $\frac{1}{2}$ $\frac{3}{4}$. aut totas 8.

Octaua Asiæ tabula continet à partibus 140. usq; ad partes 180. Fitq; Longitudo partium 40. Latitudo à partibus 35 usq; ad partes 63. Et fit Latitudo partium 28.



TABVLA OCTA

ua Asiae



GAVDENT Scytharum gentes caede humana. Quamprimū uirū in bello uir Scythā ceperit eius sanguinē potat. Quoscunq; in bello interemerit, eorum capita regi offert, nā capite ablato, sit praedae quaecunq; ceperit particeps, alioqui expers. Caput hoc modo praecidit: In orbem illud amputat circa aures, uerticeq; summo excutit, deinde pellem detrahit, & ubi sicut bouis corium, manibus molliuit, tanq; mantile possidet, eaq; ad habenas equi sui appensa gloriatur. Qualium mantilia, ut quisq; plurima habet, ita uir praestantissimus iudicatur. Multi etiā sunt, qui coria haec humana, tanq; brutorum consuunt, quibus pro amiculis induantur. Caesorum hostium manus dextras cum unguibus excoriant quidam, atq; cū ijs pharetrarū opercula obducunt. Nonnulli totos homines excoriatos, coria super lignas extenta, supra equos circumferunt. Capita dicto modo excisa, exterius crudo bouis corio superducūt, interius inaurant etiā, qui ditiores sunt, & pro poculis utunt. Hospitibus qui ad eos ueniūt, uiris alicuius existimationis exhibent, referuntq; illos à se esse superatos, id strenuitatis loco ponētes. Semel quotannis singuli regionū principes uinum crateri miscunt, de quo Scythae omnes, hostium homicidae bibunt. Nemo gustat, qui nihil praecleari operis ediderit, sed sine honore seorsum sedet, quae res apud eos est maximae ignominiae. Qui uero complures caedes fecerunt, ij duobus pariter (quos habent) calicibus potāt. Deos hos solum propiciantur & colūt, Vestā scilicet ante omnes, deinde Iouē, ac Tellurē, existimantes Tellurē Iouis coniugem esse. Post hos Apollinē, & coelestē Venerē, Martem, & Herculē. Nulli tamen ex his simulachra, aras & delubra faciēda putant, praeterq; Marti, cui ex captiuis centesimum quēq; immolāt: ceteris tum alia pecora, tum praecipue equos, fues, pro nihilo putant, quos nec alere omnino in sua regione uolunt. Rex, in quos morte animaduertit, eorum ne liberos quidem relinquit, sed uniuersos mares interficit, foeminae nihil laesis. Foedera cum quibuscunq; ineunt Scythae, hoc modo: Infuso in grandem calicē fictilē uino, cōmiscunt eorū sanguinē, qui foedus ferunt, percutientes cultello, aut incidentes gladio aliquantulū corporis, deinde in calice tingunt acinacē, sagittas, securim, iaculū: haec ubi fecerūt, sese multis uerbis deuouēt, postea uinū epotant, non modo ij, qui foedus fecerunt, sed etiā comites ij qui sunt maximae dignitatis. Massagethae populi Scythiae, in Asia ultra mare Caspium, uestitu & uictu Scythis perq; similes. Quo fit, ut Scythae à plerisq; credātur. Ex equis pugnāt & pedibus, utroq; pugnae genere penē inuicti. Sagittis, hasta, sangari, id est ferro, quo accincti sunt, auroq; in baltheis & capitis ac axillarum ornatu utuntur. Aureos thoraces equorum pectoribus inducunt. Ex auro frena & phaleras cōficiunt, aereas cuspidis hastis praefigunt, aere pharetras muniunt. Ferri & argenti nullus apud eos est usus. Singuli uxorem ducūt, eaq; communiter utuntur, idq; Scytharum soli faciunt, si Scythae habēdi sunt. Quoties aliquis mulieris libidine capitur suspensa ad plaustrum pharetra, cum ea sine pudore concubuit.

TABVLA NONA

Asiae continentur, Aria,

Paropanifadae, Drangiana, Arachosia, & Gedrosia.

Continet tabula nona Asiae Ariam, Paropanifadas, Drangianam, Arachosiam & Gedrosiam. Parallelus ipsius medius, rationem habet ad meridianum, quam tredecim ad quindecim.

Circumscribitur autem tabula

Ab ortu India.
A meridie Indico pelago.
Ab occasu utraque Carmania, & Parthia.
Ab arcibus Margiana, & Bactriana.

Ariae insignes civitates

Aria maximam diem habet hor. $14 \frac{1}{2} \frac{1}{2}$. Et distat ab Alexandria versus ortum hor. 3.
Bitaxa maximam diem habet horarum $14 \frac{1}{2} \frac{1}{4}$. Et distat ab Alexandria versus ortum hor. $2 \frac{3}{4}$.
Alexandria Ariae maximam diem habet horarum $14 \frac{1}{2}$. Et distat ab Alexandria versus ortum hor. $3 \frac{1}{2}$.

Paropanifadum

Naulibis maximam diem habet horarum $14 \frac{1}{2}$, & octava parte. Et distat ab Alexandria versus ortum hor. $3 \frac{1}{2} \frac{1}{4}$ ferè.
Carura, quae & Ortospana, maximam diem habet hor. $14 \frac{1}{2} \frac{1}{2}$. Distatque ab Alexandria versus ortum hor. $3 \frac{1}{2} \frac{1}{2}$.

Drangianae

Prophthasia maximam diem habet hor. $14 \frac{1}{2}$. Et distat ab Alexandria versus ortum hor. $3 \frac{1}{2}$.

Ariae pa maximam diem habet horarum $13 \frac{1}{2} \frac{1}{4}$. Et distat ab Alexandria versus ortum hor. $3 \frac{1}{4}$ ferè.

Arachosiae

Alexandria maximam diem habet horarum $14 \frac{1}{2}$. Et distat ab Alexandria versus ortum hor. $3 \frac{1}{2}$ & decima parte.
Arachotos maximam diem habet horarum 14. Et distat ab Alexandria versus ortum hor. $3 \frac{1}{2} \frac{1}{4}$ & quid parum.

Gedrosiae

Cuni maximam diem habet hor. $13 \frac{1}{2} \frac{1}{4}$. Et distat ab Alexandria versus ortum hor. $3 \frac{1}{4}$.
Musarna maximam diem habet hor. $13 \frac{1}{2} \frac{1}{4}$. Et distat ab Alexandria versus ortum hor. $3 \frac{3}{4}$.
Arbis maximam diem habet horarum $13 \frac{1}{2}$. Et distat ab Alexandria versus ortum hor. 3. Hicque sol semel in anno fit supra uerticem, in ipso aestiuo tropico. Et hoc dicimus, quia sol prope ipsum est tropicum. Sciendum autem, quod quum distat tertia parte unius magni gradus qui in zodiaco tres efficit, tum non semel in anno, sed bis necesse est solem fieri supra uerticem, quando scilicet distat a tropico aestiuo, ab utraque parte gradibus 3. sicut in alijs ciuitatibus praescriptum est, quae in eadem parte latitudinis sitae sunt.

AREAS TABVLAE.

Nona Asiae tabula continet a partibus 101. usque ad partes 119 $\frac{1}{2}$. Et fit Longitudo partium $18 \frac{1}{2}$. Latitudo a partibus 17. usque ad partes 39. Fitque Latitudo partium 22.

Tabula nona Asiae.



Auca relatione digna continet Tabula hæc, quæ ex probis authoribus liceat colligere. Ideo de quibusdam tantum gentium, in confinis gentium, moribus, & uita aliquid referre liceat. Quod de parthia (quæ huic tabulæ contermina est) nunc absoluam. Parthiam igitur Parthi, Scytharum exules à se uocauerunt furto terram occupatam, cuius situs ex tabulis præcedentibus patuit. Regio est nemorosa, mōtana, & inops frugum. Gens ipsa Assyriacis, Medisq; temporibus obscurissima, regnoq; à Medis ad Persas translato, uelut uulgus sine nomine, uictoribus prædæ fuit. Postremo Macedonibus seruiuit. Procedente deinde tempore, ea fuit ipsius gentis uirtus, n̄ rerum successus, ut non tantum finitimis imperaret, sed à Romanis omnium gentium uictoribus bello petita, eos magnis cladibus uictos afficeret. Plinius quatuordecim Parthorum regna numerat. Trogus his orientis imperium attribuit, uelut orbis diuisione cū Romanis facta. His sermo inter Scythicum, Medumq; medius, ex utrisque mixtus. Vestis olim sui moris: posteaquàm accessere opes, ut Medis, pellucida, ac fluida. Armarum patrius Scythicus mos. Exercitus non ut aliæ gentes liberorum, sed maiori ex parte seruorum habent. Quorum uulgus, nulli manumittendi potestate permitta, ac per hoc omnibus seruis nascentibus, indies crescit. Hos pari cura ac liberos suos habent, & equitare, & sagittare magna industria docent: ut quisque locuples est, ita magnum regi ad bellum ituro equitatum instruit. Itaque Antonio bellum Parthis inferenti, cū quinquaginta milia equitum occurrerent, soli octingenti liberi fuere. Cominus in acie præliari nesciunt, obsessasq; expugnare urbes. Pugnant autem procurrentibus equis, aut terga dantibus. Sepè etiam fugam simulant, ut incautiores aduersus uulnera, insequentes habeant. Signum his in prælio, non tuba, sed tympano datur, nec pugnare diu possunt. Cæterum intolerabiles essent, si quantus his impetus est, uis tanta & perseverantia foret. Plerunq; in ipso certaminis ardore prælia deserunt, ac paulò post pugnam ex fuga repetunt, ut cum maximè uicisse te putes, tunc tibi discrimen subeundum sit. Munimentum equitibus loricae plumatae, idem & equis, quibus in bello utuntur. Auri argentisq; nullus olim, nisi in armis, usus. Vxores dulcedine uariæ libidinis singuli plures ducunt, nec ullum grauius flagitium, quàm adulterium uindictant: ob id etiam mulieribus non conuiuia solùm uirorum, uerùm etiam conspectum interdicit. Quidam aiunt (& in his Strabo) coniuges eos suas amicis in matrimonium tradere, ut liberos ex eis suscipiant. Carne non alia uescuntur, quàm uenationibus quæsitæ. Equis omni tempore uehuntur, his petunt bella, his conuiuia adeunt, mercantur, colloquuntur, omniaq; publica & priuata obeunt munia, equo insidentes: atque singulare illud inter ordines discrimen, quòd seruilis fortunæ uiri pedibus commeant, ingenui equis uehuntur. Sepultura uulgo aut auium, aut canum laniatus est. Nuda demùm ossa terra obruant. Deorum cura ueneratioq; præcepta. Ingenia genti tumida, seditiosa, fraudulenta, prociacia. quippe uiolentiam uiris, mansuetudinem foeminae asignant.

A S I A E T A

bula decima continet

Indiam intra Gangem.



AS I A E tabula decima continet Indiam intra Gangem fluvium, cum adiacentibus sibi insulis. Parallelus ipsius medius, rationē habet ad meridianum, quam undecim ad duodecim.

Terminatur autem tabula

Ab ortu India extra Gangem.
Ab austro parte Gangetici sinus, & Indici pelagi.
Ab occasu Gedrosia, & Arachosia, & Paropanifadis.
Ab Arctis parte Imai montis, quæ sub Sogdianis, & Saccis est.

Insignes in ea ciuitates

Simylla maximam diem habet horarum $12 \frac{1}{2} \frac{1}{3}$. ferè. Et distat ab Alexandria uersus ortum hor. 3. & $\frac{1}{3}$. Hic quoque sol bis in anno supra uerticem fit, quū distat à tropico æstiuo utraq; parte grad. $50 \frac{1}{2}$.
Mucris maximam diem habet horarum $12 \frac{1}{2} \frac{1}{4}$. Et distat ab Alexandria uersus ortū hor. $3 \frac{1}{2} \frac{1}{3}$. Hic quoque sol bis in anno fit supra uerticē, quando distat à tropico æstiuo ab utraq; parte gradi. $52 \frac{1}{2}$ quinta parte
Chaberis maximam diem habet horarū $12 \frac{1}{2} \frac{1}{3} \frac{1}{2}$. aut 13. ferè. Et distat ab Alexā, uersus ortū hor. $4 \frac{1}{2}$ tredecima pte ferè.
Sumitque solem bis in anno supra uerticem quum distat à tropico æstiuo ab utraq; parte gradibus $47 \frac{1}{2}$.
Palura maximā diem habet hor. $12 \frac{1}{3}$. Et distat ab Ale. uersus ortū hor. 3 & octa. pte. Hic quoque sol bis in anno fit supra uerticē, quū distat à tropico æstiuo ab utraq; parte gradibus 60 quinta parte.
Caspira maximam diem habet horarum $14 \frac{1}{2}$. ferè. Et distat ab Alexā dria uersus ortum hor. $4 \frac{1}{2}$. ferè.
Bucephala maximam diem habet horarū 14. Et distat ab Alexandria uersus ortum hor. $4 \frac{1}{2} \frac{1}{3}$.
Palimbothra maximam diem habet horarū $13 \frac{1}{2} \frac{1}{4}$. Et distat ab Alexandria uersus ortum hor. $5 \frac{1}{2} \frac{1}{3}$.
Patala maiorem diem habet hor. 13 $\frac{1}{3}$. ferè. Et distat ab Alexā. uersus ortum hor. $3 \frac{1}{2}$.
Suscipit autem solē in uerticē bis in anno, quum distat ab utraq; parte à tropico

æstiuo partes $26 \frac{1}{2}$.
Barbari maximā diē habet hor. $13 \frac{1}{3}$ nona parte. Et distat ab Alex. uersus ortū hor. $3 \frac{1}{2} \frac{1}{3}$. Hic quoque sol bis in anno fit supra uerticem, distans à tropico æstiuo ab utraq; parte gradibus $16 \frac{1}{2}$.
Barigaza maximā diem habet horarū $13 \frac{1}{2}$. Et distat ab Alexandria uersus ortum hor. $3 \frac{1}{2}$ & $\frac{1}{3}$. Hic quoque sol bis in anno fit supra uerticem, distans à tropico æstiuo ab utraq; parte gradi. $41 \frac{1}{2} \frac{1}{2}$.
Ocena maximam diem habet hor. 13 $\frac{1}{4}$. Et distat ab Alex. uersus ortum horis $3 \frac{1}{2} \frac{1}{3}$ ferè. Hic quoque sol bis in anno fit supra uerticē, quum abest à tropico æstiuo ab utraq; parte gra. $30 \frac{1}{2}$ quinta parte.
Bæthana magnā diem habet hor. 13 octa. ua parte. et distat ab Alexandria uersus ortū horis $3 \frac{1}{2} \frac{1}{3}$. ferè. Hic quoque sol bis in anno fit supra uerticē, distans à tropico æstiuo ab utraq; parte gradibus $39 \frac{1}{3}$.
Hippocura maximam diem habet hor. 13 quinta parte. Et distat ab Alex. uersus ortum hor. 4. ferè. Hic quoque sol bis in anno fit supra uerticem, distans à tropico æstiuo ab utraq; parte gradibus $35 \frac{1}{2}$.
Carura maximam diem habet hora. 13. Et distat ab Alexandr. uersus ortum horis 4. ferè. Hic quoque sol bis in anno fit supra uerticem, distans à tropico æstiuo ab utraq; parte gradibus $45 \frac{1}{4}$.
Modura Pandionis maximā diem habet hor. 13. Et distat ab Alexandria uersus ortum hor. $4 \frac{1}{3}$. Hic quoque sol bis in anno fit supra uerticem, distans à tropico æstiuo ab utraq; parte gradibus $46 \frac{1}{2} \frac{1}{2}$.
Orthura maximam diem habet hor. 13. Et distat ab Alexan. uersus ortū hor. $4 \frac{1}{3}$. Hic quoque sol bis in anno fit supra uerticē, distans à tropico æstiuo ab utraq; parte gradibus $45 \frac{1}{4}$.
Pitynda maximam diem habet horarum $12 \frac{1}{2} \frac{1}{4}$. Et distat ab Alexā dria uersus ortū hor. 5. Hic quoque sol bis in anno fit supra uerticem, distans à tropico æstiuo ab utraq; parte gradibus $57 \frac{1}{2}$.
Decima Asiæ tabula continet à partibus 109. usque ad partes $148 \frac{1}{2}$. Fitque Longitudo partium $39 \frac{1}{2}$. Latitudo à partibus 11 usque ad partes 39. Fitque Latitudo partium 28.



UNIVERSITY OF CAMBRIDGE

De India.

IN DECIMA ET VNDECIMA ASIÆ tabulis India intra & extra Gangem fluvium assignatur, quare de Indorum regione & moribus, binis illis in locis agere licet. India igitur orientalis Asiæ terminus, tam uasta perhibetur ut eam tertiam omnium terrarum partem tradant. Pomponius tantum littoris occupare scribit, quantum per quadraginta dies noctesque uelificantibus cursus est. Appellata à flumine Indo, in quem ab occidentali plaga definit, à meridionali mari incipiens, ad usque solis occasum porrigitur, & à septentrione usque ad montem Caucaſum peruenit. Gentes habet multas, & oppidis adeò exulta, ut quidam in ea quinque milia fuisse dicant. Nec mirum sit, uel de hominum uel de urbium copia, cum soli Indi nunquam à natali solo recesserint. Fluvios memorabiles, Gangem, Indū, & Hypanim habet, sed omnium maximus Ganges. Terra Fauonij spiritu saluberrima, in anno bis fruges metit: uice hyemis, Lithesias patitur uentos. Vino caret, quamuis non desit, qui hoc quoque Musicanum solum ferre autumat. Nardum fere Australis ora fert, & Cinnamomum, piper, & calamum aromaticū, ut Arabia & Aethiopia. Ebenum arborem sola producit, Psitacum auem, Monoceros bestiam. Berillis chrisoprassis, adamantibus, carbūculis, lichnitibus, margaritis, unionibus, & gemmis preciosis abundat. Binæ illic æstates, leues auræ, temperatū cœlum, ubertas soli, aquarum abundantia. Centum ob id & triginta annorum æuum eorum quidam, ut Musicani agunt. Senibus uita aliquando longior. Indis omnibus est promissa cæsaries, non sine fuce cærulei aut crocei coloris. cultus præcipuus cum gemmis, habitus discrepantissimus, alij laneis, alij lineis peplis uestiuntur: pars nudi, pars obscena tantum amiculata, plurimi etiam flexibilibus libris circumdati, niger uulgo corporis color, in materno utero tales sunt seminis dispositione, quales ipsi sunt qui genuere. Genitale semen ut Aethiopibus nigrum, statura procera ac ualida. In uictu frugales sunt, præsertim in caltris, nec multa turba gaudent, ornatu plurimo (ut dixi) utuntur. A furtis magnopere abstinere. Legibus utuntur non scriptis. Literas non norunt, sed omnia memoriter administrent. Et propter simplicitatem ac uitæ parsimoniam omnia eis prospere succedunt. Vinum non nisi in sacrificijs bibunt. Potum ex oriza conficiunt & hordeo, cibus magna ex parte oriza forbilis est. In legibus & contractibus maximam simplicitatem esse, uel ex eo argui potest, quod non multum sunt litigiosi: nam nec commissi, nec depositi iura ulla habent, nec testibus indigent, nec sigillis, sed simpliciter credunt. Domum frequentius incustoditam habent, quæ profecto omnia continentia sunt. Multas nuptas habent quas à parētibus accipiunt, pari bouum emptas, alias obedientiæ gratia, alias proles ac uoluptatis, & nisi castas esse cogunt, fornicari licet. Nemo ex Indis coronatus sacrificat, nec adoler, nec libat, uictimas non iugulant, sed præcluso spiritu necant, ne quid mancū deo offeratur, sed integrum. Qui falsus testis deprehenditur, extremis decurtatur digitorum articulis. Qui membro aliquo quempiam orbauerit, non modo talionis poenam subit, sed etiam manu truncatur. Quod si quis artificii manum oculum uel ademerit, capitale est. Regis corpus emptitiæ mulieres curant, quæ regem custodiunt & reliquus exercitus manet extra portas.

TABVLA VNDE- cima Asiae

continet Indiam extra Gangem, &
Sinarum regionem.



SI Æ tabula undecima
cōtinet Indiam extra Gan-
gem, & Sinas.
Parallelus ipsius medius fe-
rè eandem rationem habet
quam meridianus.

Circumscribitur autem tabula

Ab ortu terra incognita.
A meridie sinu magno, & Gangetico, qui
in pelago sunt Indico.
Ab occidente India intra Gangem.
A septentrionibus parte Saccarum, & Sey-
thia extra Imaum montē, atq; Serica.
Insigniorū ciuitatū Indiae extra Gangē
Tacola maximam diē habet horarū equi-
noctialium 12 $\frac{1}{4}$. Et distat ab Alexādrīa
uersus ortū ho. 6 $\frac{3}{4}$. Hic quoq; sol bis in
anno fit supra uerticem, distans à tropi-
co æstiuo ab utraq; parte gra. 79 $\frac{1}{4}$.
Zabæ maximam diem habet hor. 12 $\frac{1}{4}$. &
aliquid plus. Distatq; ab Alexan. uersus
ortum hor. 7 $\frac{1}{4}$. Hic quoq; sol bis in an-
no fit supra uerticē, distans à tropico æsti-
uo ab utraq; parte gradibus 78 $\frac{1}{4}$.
Tosala maximam diem habet hor. 13 $\frac{1}{2}$. Et
distat ab Alexan. uersus ortū ho. 6. Hic
autem sol semel in anno fit supra uerti-
cem in ipso tropico æstiuo.
Tugma maximā diem habet hor. 13 $\frac{3}{4}$.
Et distat ab Alexan. uersus ortū ho. 6 $\frac{1}{2}$.
Hic quoq; sol bis in anno fit supra uer-
ticem, distans à tropico æstiuo ab utraq;
parte gradibus 18 $\frac{1}{4}$.
Trilingū maximā diē habet hor. 13 octaua
parte. Et distat ab Alexādrīa uersus or-
tū hor. 6 $\frac{1}{4}$. Hic quoq; sol bis in anno fit
supra uerticem, distans à tropico æstiuo
ab utraq; parte gradibus 39 $\frac{1}{2}$.
Mareura maximam diem habet horarū
12 $\frac{1}{2}$. Et distat ab Alexandria uersus or-
tum hor. 6 $\frac{1}{2}$. Hic sol bis in anno fit su-
pra uerticem, distans ab utraq; parte à

tropico æstiuo gradibus 57. quinta pte.
Randamarcota maximā diem habet hor.
13. $\frac{1}{4}$. Et distat ab Alexandria uersus or-
tum hor. 7 $\frac{1}{2}$. ferè.
Metropolis Argyre in Iabadij insula, ma-
ximam diem habet hor. 12 $\frac{1}{2}$. Distatq;
ab Alexādrīa uersus ortum, australi po-
lo super terram eleuato hor. 7 octaua
parte. Hic quoq; sol bis in anno supr-
uerticem fit distans à tropico hyæ mali,
ex utraq; parte partes 68 $\frac{1}{2}$.

Sinarum ciuitates insigniores.

In Sinis Aspithra maximam diem habet
hor. 13. Et distat ab Alexādrīa uersus or-
tum ho. 7 $\frac{3}{4}$. Hic quoq; sol bis in anno
fit supra uerticē, distans à tropico æsti-
uo, ab utraq; parte gra. 45 $\frac{1}{2}$.
Sinæ metropolis maximam diē habet ho.
12 $\frac{3}{4}$ octaua parte. Et distat ab Alexan-
dria uersus ortū horis 8. ferè. Hic quoq;
sol bis in anno fit supra uerticem quum
distat à tropico hyberno ab utraq; par-
te gradibus 82. $\frac{1}{2}$.
Cattigara statio maximam diē habet hor.
12 $\frac{1}{2}$. Et distat ab Alexandria polo Au-
strali super terram elato ad ortū horis
7 $\frac{1}{4}$. Hic quoq; sol bis in anno fit supra
uerticem, distans à tropico hyberno ab
utraq; parte gradibus 68. $\frac{1}{4}$.

Vndecima Asiae tabula continet à parti-
bus 136. aut per fontes Diamonis flu-
minis, qui Gangi admiscetur 134 $\frac{1}{2}$. usq;
ad partes 180. Et fit Longitudo paruu
aut 44. aut 46. $\frac{1}{2}$. Latitudo ab æquino-
ctiali ad Boream partibus 37. Ab æqui-
noctiali uerò ad austrum 8 $\frac{1}{2}$. uel 9. Fitq;
Latitudo 45 $\frac{1}{2}$. aut 46. 25



UNIVERSITY OF CHICAGO

TABVLA VNDE- cima Asiae.



RE G I interdum dormire non licet, nocte cogitur cubilia per ho-
 ras mutare, idque propter insidias, cum in castris non est, saepe exit: nam
 & ad iudicium exit, & audit, si hora est, ut corpus curet quod strigilum
 fit perfrictione, simul & audit, & a tribus perfrictoribus perfricatur. Exit
 etiam ad sacrificia, tertio ad uenationem ubi Bachico more maxima mu-
 lierum caterua circumfunditur, stipatores foris manent, uia funibus ob-
 textitur, quod si quis ad mulieres intro praeuaricauerit, capite plectitur, praecedunt eum tim-
 pana & tintinnabula. Cum in locis septis uenatur, assistunt ei duae tresue mulieres arma-
 tae. Cum uero in locis non clausis uenatur, ab elephante sagittat. Mulierum aliquae in
 curribus sedent, quaedam in equis ac elephantis, quemadmodum & militant, omnibus
 armis exercitatae, multum profecto a nostris discrepantes. Atque haec etiam a rerum scri-
 ptoribus dicuntur, quod Indi Iouem pluuiale, & Gangem flumen, & indigetes genios colant,
 & cum eorum rex capillos abluat, solennia celebrat, & maxima dona mittat, diuitias suas
 certatim ostendentes. In septem ordines olim diuisa gens fuit. Quorum primus philosopho-
 rum erat, quod caeteris numero pauciores, honoreque & dignitate apud reges longe anteibat. hi
 ab omni opere immunes, neque seruiunt cuiquam neque imperant, recipiuntque a priuatis ea quibus
 sacra dijs faciunt, & curam habeant defunctorum, tamquam chari dijs, & quae fiat apud inferos proci-
 puenorint, propterea dona plurima, honoresque eius impenduntur, multum enim proflunt
 Indorum uitae. Nam anni principio conuenientes siccitates, pluuias, uentos, morbos praed-
 dicunt, caeteraque quorum cognitio possit utilis esse. Futura enim audiunt, tum populus,
 tum rex, & futura declinant mala, & bonis futuris imminet. Qui autem philosophus fal-
 sa praedixerit, nullam, praeterquam quod perpetuo sileat poenam subit. Secundus ordo est agrico-
 larum, qui multitudine superantes alios, a bello reliquoque opere liberi, solis agris colen-
 distempus impartunt. Nullus hostis eos lacessit, neque spoliat, sed existimans illos in genere
 utilitatis uersari, ab omni iniuria abstinet. Itaque soluti metu agricolae, terramque libere co-
 lentes, rerum afferunt ubertatem. Viuunt autem in campis, cum uxore & liberis, neque in urbes con-
 meant. Regi dant tributum, nulli priuato licet agros possidere praeter tributum: & quintam
 quoque fructuum partem regibus impediunt. Tertium ordinem conueniunt omnis generis pastores,
 qui neque in ciuitatibus, neque uillis morantur. Utuntur tabernaculis, uenatu ac rhetibus
 tutas a feris auibusque regiones reddunt, hoc exercitio Indiam domesticam praestant, mul-
 tis uariisque tum bestiis, tum auibus sementi agricolarum infestis copiosam. Quartum
 locum artifices tenent, quorum pars armis, pars rusticis instrumentis, alij alijs uti-
 libus rebus fabricandis uacant, non solum immunes a tributo sunt, sed frumentum
 insuper a regia percipiunt. Quinto ordine milites, sed numero secundi belli disciplina
 exercent, omnis ea multitudo armis dedita, tum equi elephantiisque bello apti, ex regia ui-
 ctum habent. Sextus est ordo Ephorum, hi quaecumque in India agunt, inspicientes regi re-
 ferunt. Septimo loco existunt, qui publicis consilijs praesunt, numero paucissimi, nobilitate
 prudentiaque maxime insignes.

TABVLA DVODE- cima Asiae

continet Taprobanam insulam.



SI Æ tabula duode-
cima continet Taproba-
nam insulam, cum cæteris
insulis circa ipsam.

Parallelus ipsius medius
rationem habet ad meri-
dianum eandem.

Circundatur autem tabula ab utraq; parte

Indico pelago

Insignes insulae ciuitates

Talacori emporium maximam diem ha-
bet horarum æquinoctialium $12 \frac{3}{4}$. Et
distat ab Alexandria uersus ortum hor-
ris $4 \frac{1}{2}$ decima quinta parte. Hic quoq;
sol bis in anno fit supra uerticem, qui
distat à tropico æstiuo, ab utraq; parte
gradibus $59 \frac{1}{2} \frac{1}{2}$.

Agadiba maximam diem habet horarū
 $12 \frac{1}{2}$. Et distat ab Alexandria uersus or-
tum hor. $4 \frac{1}{2}$ decima parte. Hic quoq;
sol bis in anno fit supra uerticem, qui
distat ab æstiuo tropico, ab utraq; par-
te gradibus $68 \frac{1}{2}$.

Maagrammum metropolis maiorem diē
habet horarum $12 \frac{1}{2}$. ferè. Et distat ab
Alexandria ad ortū hor. $4 \frac{1}{2}$. ferè. Hicq;
sol bis in anno fit supra uerticem, qui
distat à tropico æstiuo, ab utraq; parte
gradibus $71 \frac{1}{2}$ decima quinta parte.

Duodecima & ultima Asiae tabula con-
tinet à partibus 116. usq; ad partes 135.
Et fit Longitudo partium 19. Latitudo
ab æquinoctiali uersum septentrionē
partibus $12 \frac{1}{2}$. aut per Cory promonto-
riū, ita ut Taprobane appareat ad In-
diæ situm partibus $13 \frac{1}{2}$. A meridiae uer-
rò partibus $6 \frac{1}{2}$. ita ut si tota colligatur
latitudo, fiat partium $19 \frac{1}{2} \frac{1}{2}$. aut inte-
grarum 20.

Sunt igitur Asiae Prouinciæ 48.

Omnes Prouinciæ nostræ habitabilis
sunt 49. 26

11. 11. 11. 11.



14
13
12
11
10
9
8
7
6
5
4
3
2
1
1
2
3
4
5
6

5 par. 45' 12 1/2
5 par. 45' 12 1/2
5 par. 45' 12 1/2
Equinoctial. 45' 12'



UVA 1158

TABVLA DVODE- cima Asiae

TAPROBANEN insulam, antequam temeritas humana ex-
quisito penitus mari fidem panderet, diu orbem alterum putauerunt,
& quidem eum, quem habitare Antipodes crederentur, uerum Alex-
andri magni uirtus, ignorantiam publici erroris non tulit ulterius
permanere, sed in haec usque secreta propagauit nominis sui gloriam.
Missus igitur Onesicritus praefectus classis Macedoniae, terram
istam, quanta esset, quid gigneret, quomodo haberetur, exploratam notitiae nostrae
dedit. Patet in longitudine stadiorum septem milium, in latitudine quinque. Scinditur
anne interfluo. Nam pars eius bestiarum & elephantis repleta est, maioribus multo quam
quos India parit. Margaritis scatet, & gemmis omnibus. Sita est inter ortum & oc-
casum. A Prassia Indorum gente, dierum uiginti quinque, primo in ea fuit cursus, sed
cum Papyraceis & Nili nauibus illo pergeretur, mox cursu nauium nostrarum septem
dierum iter factum est. Mare uadosum interiacet, altitudinis non amplius fenum pas-
sum, caeteris autem canalibus adeo altum, adeoque depressum, ut nullae unquam ancho-
rae ad profundum illius ima potuerint peruenire. Nulla in nauigando siderum obserua-
tio, utpote ubi septentriones nequaquam aspiciuntur: Virgiliae nuncquam apparent, nam ab
octaua in sextadecimam tantum supra terram uidentur. Lucet ibi Canopus sydus cla-
rum & amplissimum. Solem orientem a dextra habent, occidentem a sinistra. Sub
Claudii adhuc principatu aes signatum ignorabant, pecuniam maxime stupuisse tra-
duntur, quod signata disparibus uultibus foret, parem tamen habet morem ponderis.
Excedunt homines corporum magnitudine alios omnes. Crines fucis imbuunt, ceruis-
leis oculis, atroci uisu, terrifico sono uocis, quibus immatura mors est in annos cen-
tum aeuum trahunt, alijs omnibus annosa aetas, & pene ultra humanam extenta fra-
gilitatem. Nulli per diem, aut ante noctem somnus, noctis partem quieti destinant,
lucis ortum uigiliae anteuertunt, aedificia modice ab humo tollunt. Annona semper
eodem tenore est. Vites nesciunt, pomis abundant. Colunt Herculem. In regis electio-
ne, non nobilitas praeualet, sed suffragium uniuersorum, populus enim eligit specta-
tum moribus, & inueteratae clementiae, & iam annis grauem. Rex quadraginta re-
ctores accipit, ne in causis capitum solus iudicet, & sic quoque si displicuerit iudicatum,
ad populum puocatur, a quo datis iudicibus septuaginta, fertur sententia, cui necessa-
rio acquiescitur. Quod si rex aliquo peccato argutus sit, ac conuictus, morte mulctatur,
non tamen, ut cuiusque manu tractetur, sed consensu publico rerum omnium inter-
dicta ei facultate, etiam colloquij potestas, punito denegatur. Culturae studet uniuersus
i, uenatibus indulget, nec plebeias agunt praedas. Tigrides & Elephantum tantum re-
quiruntur. Maria quoque piscationibus inquietant, marinasque testudines capere gau-
dent, quarum tanta est magnitudo, ut superficies earum domum faciat, & numero-
sam familiam non arcte receperet.

30

Tabula nova Hispania.



UNIVERSITY OF CHICAGO

Tabula noua Galliae.



1493



De Boemia.



TABVLA quarta & quinta Europæ de nonnullis Germaniæ populis, ac eorum moribus dictum est. Nunc autē de cæteris, quæ locis allegatis omissa sunt dicendum erit. Et primo de Boëmia. Boëmia regio, Germaniæ finibus inclusa, Aquilonis flatibus obiacet. Latitudo eius longitudini ferè par, trium forte dierum iter. Sylua Hercynia tanq̃ natiuo muro undiq̃ cingitur. Albi fluvio media irrigatur, atq̃ quodam alio Multavio nomine, ad cuius ripam Praga sita est, amplissima urbs, & totius regni caput. Solū hordei & tritici ferax, pabulo, pecore, atq̃ piscibus abundat, olei sterilis est, quemadmodum Germania ipsa. Vino non omnino caret, Ceruisiam optimam facit, quæ Viennā usq̃ Austriæ uehitur. Boëmi licet Germanis undiq̃ circumsepti sint, Germanica tñ lingua nō loquunt sed Sclauonica, Dalmatarū aduētū Teutonica illinc pulsa, etenim in eorū annalibus reperitur, fratres duos ex Croatia populis egressos, alterū in Boëmia, alterū in Polonia confedisse, mutasseq̃ & gentibus prioribus linguā, & terris nomina Volaterrano autore, mos uetus, & Germanica lingua à plerisq̃ in hanc usq̃ diem obseruatur. In tēplis enim plebes sermone Teutonico docentur, in cōmercijs Boëmico. Solis mendicātibus olim licuit, qua uellēt lingua, populos instituere. Nullæ leges sunt, nulla sanctiora instituta, quod libet licet, quippe Christianæ fidei non solum non cultus, ut qui Vualdensium sectam amplexi tutentur, uerum auorum nostrorum memoria Hussitarum ueneno infecti. Orthodoxæ fidei cultum parū etiam hodie integre custodiunt. Romanum pontificem parem in ordinem redigunt, negantq̃ cæteris augustiorem esse ac uenerabiliorem, inter sacerdotes nullum discrimen ducentes.

DE SAXONIA.

SAXONIA Germaniæ particularis regio, à Saxonibus populis nomē accepit. Quos quidam reliquias Macedonici exercitus (qui secutus magnū Alexandrū, immatura ipsius morte, per totum orbem sit dispersus) esse dixerunt. Quidam eos à Britannia, querendarum sedium causa nauigijs digressos, Germaniæ ad nauigasse, & propulsatis Thuringis, eorum terram occupasse. Erat enim Saxonica gens ab initio inquieta nimis, finitimorum sedibus infesta, domi tamen pacata, & ciuium utilitatibus placida benignitate cōsulens generis quoq̃ ac nobilitatis suæ prouidissimam curam habēs, nec facile ullis aliarum gentium, uel sibi inferiorum connubijs infecta, proprium sincerum & tantum sui similem populum facere conata, unde habitus quoq̃ ac corporum magnitudo, comarū color, tanq̃ in tan-




1717

to numero hominum idem penè omnibus. Quatuor in genere differ-
rentias habuit. Nobilium, liberorum, libertorum atq; seruatorum. Et
id legibus cautum erat, ne ullapars suæ sortis oblita, terminos in co-
pulandis cōiugijs transgredere-
retur, sed nobilis nobilē duceret in uxo-
rem, liber liberam, libertus libertam, & seruus ancillam.

DE FRANCONIA.

FRANCONIA siue Francia orientalis Germaniæ pars,
& ferè meditullium, à Sycambrijs, quibus Valentiani Cæsaris tē-
pore, ob Halanos deuictos, Francorum nomen contigit, appella-
ta. Regio latis ac densissimis syluis, asperisq; mōtib; clausa, difficul-
ter adiri potest. Intus plana est, innumeris turritis oppidis, castris, &
pagis exculpta. Sylua quæ Hercynia dicitur, æditissimis iugis, per cir-
cuitum obfirmans, eam ueluti natiuus murus ambit. Moganus nau-
gabile flumen, Sala, & Thuberus, Neccarus etiam perlabuntur. Val-
les, in quibus decurrunt amplæ & profundæ sunt, earumq; utraq; la-
tera uitibus consita, uinum produciunt, quod ob sui præstantiam ad
remotissimas gentes trãfertur. Terra (præterq; ea pars, quæ Noris-
ca hodie uocatur, atq; ubi fluminibus uicinior est) arenosa nimirum non
est, ut Æneas Syluius, scriptum reliquit, nec nimirum etiam silicosa,
fertilis omnis est, hordeum, triticum & omne frumentum, legumēq;
satum multo cum fœnore reddit. Nulla Germaniæ, prouincia plures
& maiores cepas gignit, nulla grãdiora rapa, & caulium capita. Ad-
de Glycerhysam radicem melleam, quæ in Bãbenbergenfi agro tan-
ta copia effoditur, ut ingentes currus ea onerari uideas.



33



UNIVERSITY OF TORONTO
LIBRARY
130 St. George Street
Toronto, Ontario
M5S 1A5
Canada



Tabula noua Siciliae, Sardiniae, & Corsicae.




UVA. 075C



Tabula nova Italiae.







Tabula noua Graeciae, Sclauoniae, & Bulgariae.



Propter nonnullas inaequalitates
 in huiusmodi Tabulae delineatione
 quibusdam locis nonnullas
 inaequalitates nonnullas
 quibusdam locis nonnullas



Tabula nova partis Africæ.





1872

Date	Description
Jan 1	...
Jan 2	...
Jan 3	...
Jan 4	...
Jan 5	...
Jan 6	...
Jan 7	...
Jan 8	...
Jan 9	...
Jan 10	...
Jan 11	...
Jan 12	...
Jan 13	...
Jan 14	...
Jan 15	...
Jan 16	...
Jan 17	...
Jan 18	...
Jan 19	...
Jan 20	...
Jan 21	...
Jan 22	...
Jan 23	...
Jan 24	...
Jan 25	...
Jan 26	...
Jan 27	...
Jan 28	...
Jan 29	...
Jan 30	...
Jan 31	...
Feb 1	...
Feb 2	...
Feb 3	...
Feb 4	...
Feb 5	...
Feb 6	...
Feb 7	...
Feb 8	...
Feb 9	...
Feb 10	...
Feb 11	...
Feb 12	...
Feb 13	...
Feb 14	...
Feb 15	...
Feb 16	...
Feb 17	...
Feb 18	...
Feb 19	...
Feb 20	...
Feb 21	...
Feb 22	...
Feb 23	...
Feb 24	...
Feb 25	...
Feb 26	...
Feb 27	...
Feb 28	...
Feb 29	...
Mar 1	...
Mar 2	...
Mar 3	...
Mar 4	...
Mar 5	...
Mar 6	...
Mar 7	...
Mar 8	...
Mar 9	...
Mar 10	...
Mar 11	...
Mar 12	...
Mar 13	...
Mar 14	...
Mar 15	...
Mar 16	...
Mar 17	...
Mar 18	...
Mar 19	...
Mar 20	...
Mar 21	...
Mar 22	...
Mar 23	...
Mar 24	...
Mar 25	...
Mar 26	...
Mar 27	...
Mar 28	...
Mar 29	...
Mar 30	...
Mar 31	...
Apr 1	...
Apr 2	...
Apr 3	...
Apr 4	...
Apr 5	...
Apr 6	...
Apr 7	...
Apr 8	...
Apr 9	...
Apr 10	...
Apr 11	...
Apr 12	...
Apr 13	...
Apr 14	...
Apr 15	...
Apr 16	...
Apr 17	...
Apr 18	...
Apr 19	...
Apr 20	...
Apr 21	...
Apr 22	...
Apr 23	...
Apr 24	...
Apr 25	...
Apr 26	...
Apr 27	...
Apr 28	...
Apr 29	...
Apr 30	...
May 1	...
May 2	...
May 3	...
May 4	...
May 5	...
May 6	...
May 7	...
May 8	...
May 9	...
May 10	...
May 11	...
May 12	...
May 13	...
May 14	...
May 15	...
May 16	...
May 17	...
May 18	...
May 19	...
May 20	...
May 21	...
May 22	...
May 23	...
May 24	...
May 25	...
May 26	...
May 27	...
May 28	...
May 29	...
May 30	...
May 31	...
Jun 1	...
Jun 2	...
Jun 3	...
Jun 4	...
Jun 5	...
Jun 6	...
Jun 7	...
Jun 8	...
Jun 9	...
Jun 10	...
Jun 11	...
Jun 12	...
Jun 13	...
Jun 14	...
Jun 15	...
Jun 16	...
Jun 17	...
Jun 18	...
Jun 19	...
Jun 20	...
Jun 21	...
Jun 22	...
Jun 23	...
Jun 24	...
Jun 25	...
Jun 26	...
Jun 27	...
Jun 28	...
Jun 29	...
Jun 30	...
Jul 1	...
Jul 2	...
Jul 3	...
Jul 4	...
Jul 5	...
Jul 6	...
Jul 7	...
Jul 8	...
Jul 9	...
Jul 10	...
Jul 11	...
Jul 12	...
Jul 13	...
Jul 14	...
Jul 15	...
Jul 16	...
Jul 17	...
Jul 18	...
Jul 19	...
Jul 20	...
Jul 21	...
Jul 22	...
Jul 23	...
Jul 24	...
Jul 25	...
Jul 26	...
Jul 27	...
Jul 28	...
Jul 29	...
Jul 30	...
Jul 31	...
Aug 1	...
Aug 2	...
Aug 3	...
Aug 4	...
Aug 5	...
Aug 6	...
Aug 7	...
Aug 8	...
Aug 9	...
Aug 10	...
Aug 11	...
Aug 12	...
Aug 13	...
Aug 14	...
Aug 15	...
Aug 16	...
Aug 17	...
Aug 18	...
Aug 19	...
Aug 20	...
Aug 21	...
Aug 22	...
Aug 23	...
Aug 24	...
Aug 25	...
Aug 26	...
Aug 27	...
Aug 28	...
Aug 29	...
Aug 30	...
Aug 31	...
Sep 1	...
Sep 2	...
Sep 3	...
Sep 4	...
Sep 5	...
Sep 6	...
Sep 7	...
Sep 8	...
Sep 9	...
Sep 10	...
Sep 11	...
Sep 12	...
Sep 13	...
Sep 14	...
Sep 15	...
Sep 16	...
Sep 17	...
Sep 18	...
Sep 19	...
Sep 20	...
Sep 21	...
Sep 22	...
Sep 23	...
Sep 24	...
Sep 25	...
Sep 26	...
Sep 27	...
Sep 28	...
Sep 29	...
Sep 30	...
Oct 1	...
Oct 2	...
Oct 3	...
Oct 4	...
Oct 5	...
Oct 6	...
Oct 7	...
Oct 8	...
Oct 9	...
Oct 10	...
Oct 11	...
Oct 12	...
Oct 13	...
Oct 14	...
Oct 15	...
Oct 16	...
Oct 17	...
Oct 18	...
Oct 19	...
Oct 20	...
Oct 21	...
Oct 22	...
Oct 23	...
Oct 24	...
Oct 25	...
Oct 26	...
Oct 27	...
Oct 28	...
Oct 29	...
Oct 30	...
Oct 31	...
Nov 1	...
Nov 2	...
Nov 3	...
Nov 4	...
Nov 5	...
Nov 6	...
Nov 7	...
Nov 8	...
Nov 9	...
Nov 10	...
Nov 11	...
Nov 12	...
Nov 13	...
Nov 14	...
Nov 15	...
Nov 16	...
Nov 17	...
Nov 18	...
Nov 19	...
Nov 20	...
Nov 21	...
Nov 22	...
Nov 23	...
Nov 24	...
Nov 25	...
Nov 26	...
Nov 27	...
Nov 28	...
Nov 29	...
Nov 30	...
Dec 1	...
Dec 2	...
Dec 3	...
Dec 4	...
Dec 5	...
Dec 6	...
Dec 7	...
Dec 8	...
Dec 9	...
Dec 10	...
Dec 11	...
Dec 12	...
Dec 13	...
Dec 14	...
Dec 15	...
Dec 16	...
Dec 17	...
Dec 18	...
Dec 19	...
Dec 20	...
Dec 21	...
Dec 22	...
Dec 23	...
Dec 24	...
Dec 25	...
Dec 26	...
Dec 27	...
Dec 28	...
Dec 29	...
Dec 30	...
Dec 31	...

Tabula noua partis Africae.



1511A



DE MAHOMETO

ET TURCARVM ORIGINE

et moribus.

TURCICAE nomen huic Asiae regioni nuper inditum, ideoque paucula de Mahometo ac Turcis hic praescribenda. Mahometus pseudopropheta Sarracenis Arabiae genti Anno nostrae salutis sexcentesimo unde trigesimo nouas leges sanxit: uir (dubium) Arabs an Persa, utrumque enim traditur, patre malorum demonum cultore, matre Ismaelita, & ob id Hebraeae legis non ignara, distrahere puerum illi, ambiguumque effingere, dum hic, dum illa sua uterque legem ingerit. Igitur utroque puer imbutus cultu, neutrum adultus recepit: quoniam homo callidus atque uaser ingenio, inter Christianae pietatis uiros diuissime uersatus, re perniciosa humano generi ex duabus legibus commensus est. Hebraeos aiebat impietate facere, qui Christum natum ex uirgine inficiarentur, quando id, prophetae, uiri praecipua sanctitate, diuinoque afflato spiritu, futurum cecinissent, expectandumque multo antea praedixissent, contra Christianos stultum credere Iesum dei amicissimum, natumque ex uirgine, opprobria & cruciatum a Iudeis perpeti uoluisse. Iis pseudopropheta, cum suam gentem malis imbuisset, legem tulit, cui ne ab hominibus sanctae mentis quandoque iret obuia, uel a quopiam abrogaret: ut sordidae & pestilenti, capitalem inscripsit poenam, sanxitque in suo Alcorano si quis de ea ausus esset disputare. Qua sanctione palam fecit, nihil sinceri in ea lege esse, quam uelut mysterium quoddam texerit uetueritque tractari, ut quale esset id, quod ferebat, populus haud scire posset. De Turcarum origine haec tradidit Iohannes Baptista Egnatius Venetus. Turcarum, inquit, tenuissima memoratur primordia, & ut caeterarum gentium plane obscura Caspiae maris accolae fuerunt, qui septingentesimum ab hinc annum natali solo relicto, in Persidem atque Asiam minorem primum impetum fecere. Sed nec unus dux illis, nec certum imperium, uagi, dispersatique quodue cuiusque fors affuit, latrocinantes magis quam belligerantes, prouincias uastarunt. Prima stupenda Basilio Macedone imperante, sub Muchumetio Sarraceno principis meruere, quorum praecipue opera Babylonios, Indosque ille uicerit. Variatum sepe inter eos factionibus exortis ad Gallorum usque memorabile illam expeditionem qua fracti ab his sepius, magna etiam imperii parte multati sunt, donec Othomannus ueterem gentis gloriam afferere ausus est. Is obscuro loco & parietibus agrarijs natus, uirtute ac calliditate singulari, conflata per seditionem manu, circumferre turcica coepit arma, in suae gentis homines non minus infestus, quam in nostros. Othomannus igitur his auspicijs intra octo & uiginti annos, quibus rerum potitus est incredibile dictum quantum rem suam auxerit. Magnam certe Bithyniae partem breui subegit, oppidaque ad Euxinum posita non pauca cepit. Qui moriens Orchanum filio regnum per manus tradidit. Hic Prusia Graecis ademit, primusque in Europam traiecit. Tandem post uigintimum secundum imperii annum, Ammuratem filium haereditem reliquit. Iis autem, paternamque felicitatem emulatus, in Bulgarios mouit Hellepontum ad Abydum superat. Callinopolimque cum alijs oppidis occupat. Seruiam, Bulgariamque ingressus, cum Adrianopolim prius occupasset, occurrentes sibi cum paratissimis copijs hostes ingenti caede profligat, Lazaro Seruiae principe in acie caeso, sed mox a seruo domini in uindictam Ammurates occiditur, cum annos uiginti tres imperium tenuisset, Bazaites & Salimanno filijs superstitionibus. Bazaites interfecto per insidias fratre, magnam Bulgariae partem sibi subiecit. Bosnam, Croatiam, uterioresque Illyricas partes uastat. Tandem Mahometes rem Turcarum occupat, qui Bulgarios & Vlachos praesens & cladibus afflixit. Adrianopolimque recepta, regiam ibi sedem statuit, ipso post annos septem & decem mortuo, Ammurates filius regnum inuit. Prima illi expeditione in Mysorum principem, qui nunc Serui dicuntur, fuit, de quibus Scopiam & Nouemontum cepit. In Vlachos, Ungaros, & Germanos incursum graues fecit. Tandem Mahometi filio cura rerum demandata, cum annos quatuor & triginta regnasset, maiore animi obiit. Longum esset, si Mahometis eius filij res gestas explicem. Quae quantae fuerint, nouum Othomannicae familiae magni cognomentum ab eo quaesitum, & in haereditem iam transmissum arguat. Is enim duo Christianorum imperia, Constantinopolitanum, & Trapezuntium subuertit, regna duodecim nobis ademit, & caetera. Hic cum annis rasset unum & triginta obiit, anno salutis nostrae, 1481. quinto nonas Maii.

Quo mortuo

Othomannus primus
Turcarum rex.

Orchanus secundus
Ammurates tertius

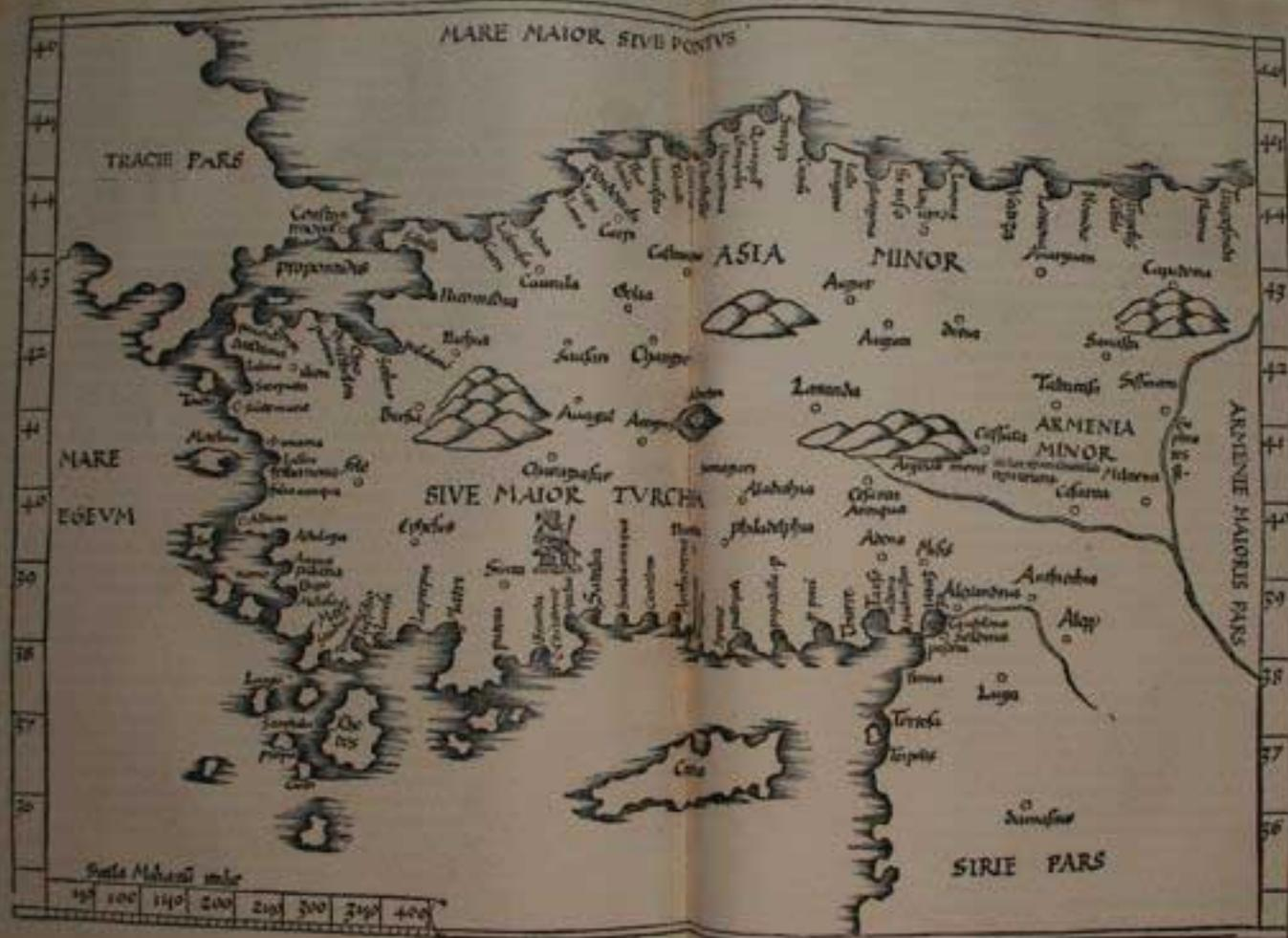
Bazaites quartus.

Mahometus quintus.

Ammurates sextus.

Mahometus septimus
mortuus.

Tabula noua Aſie minoris.



Pazaites ottanus.

Selinus novus.

Solimannus decimus Turcarum rex.

Quo mortuo, Bazaites regnum obtinuit, qui Vlachiæ castella quædam expugnauit, in Sultanum Ægyptium copias eduxit, à quo sæpe uicti Turcæ, tandem pacē, foedusq; iniere. Hic ex quo annos ferme triginta imperasset, à Selino filio regno pellitur. Hucusq; Egnatium sequutus sum. Hic Selinus paratissimis copijs aduersus Persarum regē Imaelē uenit, cæso in acie duce Persarum, magnā Persiæ partē in desolationē dedit. Deinde Syriam subegit, ac Saltanum uita exiit, Ægyptūq; imperata facere coëgit, quod factum est anno salutis nostræ 1516. Quum porro & hic idē obiisset, Solimannus filius eius regnare cœpit pro eo. Qui anno à nato Christo 1521. Albam Græcā Hungariæ ciuitatem, cepit. Rhodon Insulam, Anno salutis 1523. in deditionem recepit. Ludouicum Hungariæ regē, in acie cæsum interemit, Anno 1526. Budā Hungariæ ciuitatem, non tam cepit, q̄ uastauit, atq; ad eò nihil in ea immanitatis suæ reliquit liberum. Viennā Austriæ obsedit, sed frustra. Quum secundo hoc idem tentaret, à Carolo quinto Romanorum imperatore facile retro cedere coactus est. Occurrens enim ei Cæsar exquisitissimis Germanorum copijs, omnem facile Turcicam uim repressit: Cesa sunt passim Turcarum quinquaginta milia. Pulsus à Germania Solimannus in Sophum Persarum regem exercitum duxit, à quo semel & iterum profligatus est anno 1535. Italiam ingenti classe nuper inuasit, sed suo magno incōmodo. Domus Turcarum, & cætera ædificia, sub quibus habitare solent, de lignis & terra uulgo sunt, pauca de lapidibus, solorum magnatum domus. Balnea & deorum templa ex his uulgo constructa, quibus & plebeiorem quidam locupletes ad eò sunt, ut exercitum armare expedireq; integrum unus possit, sed cum frugales sint, & omnem sumptum deuitent, humilitatem diligant, uoluntariam hanc paupertatem & rerū situm patienter ferunt. Ob hanc etiam causam picturas abijciunt, imaginū sculpturas sic abhorrent, sic detestantur, ut Christianos, qui eis tantum delectentur, idolatras uocent, & in ueritate esse contendunt. Sigillis in literis (siue regis aut cuiuscunq; alterius fuerint) nullis utuntur, nullis signis obmuniunt fidem habent statim, ubi solūmodo nomen audierint, aut scribentis stylū inspexerint. Campanarū usus apud eos nullus, nec etiā Christianos inter eos habitantes habere ac uti permittunt. Pro pecunia aut aliqua alia re non ludunt, ludere repertos ignominijs multis & probris afficiunt & prosequuntur. Ad sedendum scamnū, sedile, aut aliud fulcimentum nemo, cuiusq; dignitatis conditionis ue existat, requirit, sed decentissima quadā & membrorū & uestiū compositione super terrā puerorū more recumbit. Mensa supra quam uescuntur, ut plurimū ē corio bubulo parata est, aut ceruino non concinnato, & adhuc hirsuto, rotunditatem habens, quatuor uel quinque palmorum latitudinis. Circulos multos per circuitū insultos ferrens, quibus cum corrigiæ inductæ sunt, instar bursæ clauditur, expanditur & portatur. Domū, ecclesiam, aut alium locum in quo sedendū est, nisi discalceatus nemo intrat, cū inhonestum indecorumq; ualde habeatur ut calceatus quis sedeat, quare calceamento quodā utuntur, quod facile & deponi potest & recipi. Vestimentis utuntur tam uiri q̄ femine satis largis & longis, in anteriori parte apertis. quo honestius curuati naturæ opus perficere celareq; possint. multum enim in egestione cauetur ne meridiē uersus, quo orantes se uertere solent faciē conuertant, multum etiam ne ab homine quopiā conspecti, turpitudinē suā ostendant. Curuati etiam quēadmodū apud nos mulieres micturiūt, nam sistando quispiam mingeret, pro stulto aut heretico ab omnibus haberetur. A uino (quoniam peccati & omnis immundiciei seminarium sit) ex lege abstinent: uvas tamen comedunt, & mustū potant.

LETTER TO THE

Tabula noua terræ sanctæ.



U912 1051




1842



Tabula noua vniuersae Indiae.





INDIA EXTERIOR



Tabula noua Heluetiæ.



HA. B. 1. 5



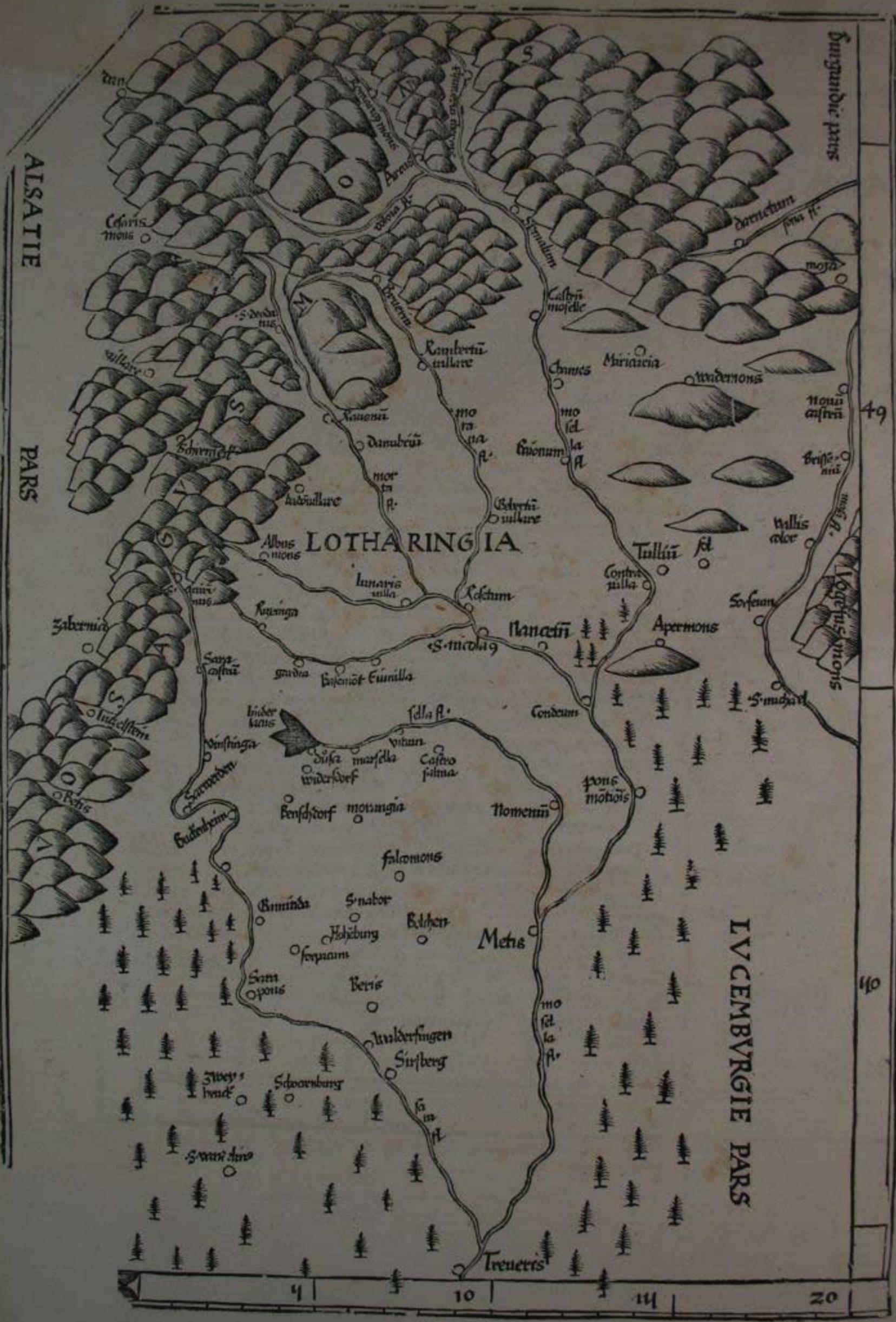
BIBLIOTECA DE SANTA CRUZ DE VALLADOLID

46 47

Tabula noua Proinciatarum Rheni.



UNIVERSITÄT



INDEX RERVM

memorabilium, Regionum,

*Gentium, Urbium, Montium, Fluviorum, Insularum,
Sylvarum, & reliquorum omnium, quæ in
Ptolemæi Geographia
continentur.*

*Numerus indicat faciem: a primam columnam; & b secundam. Vbi autem distiones à serie paulò
remotiores discedunt, recentium nominum, seu immutatae appellationis est nota.*



Bacæna	103 b	Abydus	76 a
Abacena	52 a	Abydus	82 b
Abacum mare	109 b	Abyla	66 b
Abantes	61 b	Abyla, cognomine Lyfani	97 a
Abantis	63 a	Abystrum	49 b
Abarbina	109 b		
Abasequia	91 a		4c
Abathuba	74 a	Acabe mons	73 b
Abbos mons	93 b	Acabis	72 b
Abdara	28 b	Acadra	121 b
Abdera	28 b	Acamas promontorium	95 a
Abdera	57 b	Acanae emporium	79 a
Abca	64 a	Acanthus	59 b
Abedey flu.	26 a	Acantine insula	80 b
Abella	49 a	Acarnanes	61 b
Abellinum	49 b	Acarnaniae ducatus	62 b
Abgazari Abgazeli	91 b	Acarnanon	61 b
Abida	97 a	Acathara	123 b
Abila	33 b	Achatorum ciuitas	75 b
Abinna	104 a	Accetani populi	34 a
Abiria regio	119 a	Acci	33 b
Abifama ciuitas	106 a	Acc	95 b
Abifathri populi	120 a	Accedum	47 a
Abiffa	106 b	Acenipo	29 b
Ablata	88 a	Aceruetis	57 a
Abliana	93 a	Aceuta	66 b
Aboccis	79 b	Acragas	52 b
Abos flu.	26 b	Achai	61 a
Abbraca	107 a	Achaeorum littus	95 a
Abragana	113 b	Achaia	64 b
Abrauanni flumi. ostia	26 a	Achaiae situs	62 a
Abrieta	55 a	Achais	103 b
Abrigmatui	36 a	Achatana	103 b
Abroni mcenia	85 b	Acheauius	91 a
Abrostalæ	84 a	Acheloi flu. ostia	61 b
Abrucini	46 b	Acherontis flu. ostia	61 b
Abruzi	48 b	Achilleum apud os	91 a
Abfarus	87 b	Achillis insula alba	57 b
Abucæi	106 b	Achindanae flu. ostia	108 b
Abudiacum	42 a	Achola	69 b
Abula	33 b	Achrua	107 a
Abulunum	41 b	Acila	106 a
Abuncis	79 b	Acinippo	29 b
Abutis	92 a	Acis	63 b
Abupi fluij ostia	26 b	Acis Acilius	51 b
Abur	121 a		a

Ptolemæi.

Emiliana	33 a	Agarus flu.	53 a
Eminium	30 a	Agathapolis	38 a
Emonia	61 a	Agathoclis duze	108 a
Enaria	49 b	Agathonis insula	76 b
Enclippa insula	76 b	Agathyrium	9 b
Enclisphyra portus	72 b	Agdami	107 b
Eni	108 a	Agedicum	36 a
Eni fluuij diuertigium	41 b	Agen	35 a
Enos	58 a	Agendicum	36 a
Enum	73 b	Agimcoetha	121 a
Eoli insula *	52 b	Aginna	92 b
Eolix insulæ	52 b	Aginum	35 a
Eolis	82 b	Agilymba regio	76 b
Eolis	83 a	Agmanisphic uicus	106 a
Epea	64 a	Agnae flu. ostia	66 b
Equiculi	48 b	Agosta	52 b
Equum Colonia	44 b	Agra	104 a
Eeria insula	58 b	Agragantum Emporium	52 a
Es	37 b	Agragas	52 a
Esapus	82 b	Agremus	108 b
Esaronensij	51 a	Agrigentum	52 a
Esculapij patria	64 b	Agrigentum	52 b
Esernia	49 a	Agrilium	82 b
Esippi flu. ostia	82 b	Agrinagara	119 b
Esis	48 b	Agrippia	97 b
Esisium	48 b	Agrippinensis Colonia	37 b
Estum	46 b	Agris ciuitas	108 b
Estræi	60 a	Agriama	86 a
Estreum	60 a	Aguntum	42 b
Ethala insula	49 b	Agurium	52 a
Ethiopiæ Egypti situs	78 b	Agyrea	123 a
Ethiopiæ interioris situs Ca. 9.	80 b		
Ethiopicij montes	80 a	Ai	
Ethusa	52 b		
Ethusa insula	71 b	Aias mons	73 b
Etna	52 a	Aij populi	120 b
Etolix Cherfonefi promont.	62 a	Aina	107 b
Aex seu capra	48 b	Aix	38 b
		Al	
Af			
Africa	76 b	Alaba	33 a
Africha	69 a	Alaba	124 b
		Alabanda	84 a
Ag		Alabas flu.	52 a
Agadiba ciuitas	124 b	Alabastreni montis dorsum	74 a
Agama	99 a	Alabastrorum ciuitas	73 b
Aganagara	122 a	Alabi flu. ostia	52 a
Aganagora	122 b	Alacant	33 b
Aganzanba	103 a	Alacant Alicante	31 a
Agara	119 b	Alaxa	51 b
Agari flu. ostia	53 a	Alaxis	97 a
Agaricus linus	117 a	Alamatha	97 b
Agarra	104 a	Alambatera extremum	109 a
Agarum promonto.	53 a	Alamus	93 a
		Alani	53 b
			a ij

Index

Alanimontes Scythiae	112 a	Alduaf dubis flu.	38 a
Alaniticus	98 a	Aleflu.	26 b
Alaniticus finus	105 b	Alemanī	39 a
Alacabes	66 a	Aleph	96 a b
Alata	100 b	Aleria	50 a
Alata	100 b	Aleta	52 a
Alata castra	27 a	Aleta	44 b
Alata ciuitas	107 b	Alete	51 b
Alauna	27 a	Aletium	49 b
Alauni	42 b	Alexandri aræ	54 a
Alauni flu. ostia	26 b	Alexandri castra	74 a
Alauni Scythe	53 b	Alexandri columnæ	51 b
Alaunij flu. ostia	26 b	Alexandri Troas	82 b
Alaunus mons	53 b	Alexandri, quæ & Aracia dicitur	105 a
Alauna	34 a	Alexandria in Aria	114 a
Alba	34 a	Alexandria	73 a
Alba flu.	31 a	Alexandria	115 a
Alba	47 b	Alexandria	109 a
Alba acta	73 a	Alexandria Oxiana	111 a
Alba Ruffia	91 b	Alexandria	110 a
Alba Græca	43 b	Alexandria ultima	111 a
Alba insula Achillis	57 b	Alexandria penes Iffum	95 b
Alba Pompeia	47 b	Alexia	37 a
Albana ciuitas	92 b	Alexium	44 b
Albe camini uel leucæ	74 a	Alfabucelis	48 b
Albana	107 b	Algar	47 a
Albania	59 a	Alger	67 b
Albania	26 a	Algerbo	71 b
Albania pilæ	91 b	Alginnum	47 a
Albani flu. ostia	92 b	Alhama	29 a
Albani	61 a	Aliacmon fluius oritur	60 a
Albani	60 a	Aliacmonis flu. ostia	59 b
Albanopolis	60 a	Aliartus	65 a
Albaugusta	39 a	Aliartus	63 a
Albiana	50 b	Alibaca	72 b
Albigaunum	45 b	Aliquadra	103 a
Albinga	45 b	Alicarnassus	83 a
Albinimum	45 b	Alicodra	110 b
Albionis insulæ Britannicæ situs	26 a	Alinda	84 a
Albis flu. ostia	39 a	Alinza	103 b
Albocela	32 a	Alinza, quæ & mons	103 a
Albona	47 a	Alipha	49 a
Albon	44 a	Alisdaca	103 a
Albula flu.	46 a	Alifta	50 a
Album castrum	53 a	Alifum	41 a
Album promont.	95 b	Alifus	40 b
Alcala de Enares	33 a	Allifa	49 a
Alcalahorra	28 b	Allobroges	38 b
Alcañic	33 a	Allobryges	38 b
Alcantar	30 a	Almachar flu.	93 b
Alcathoe	63 a	Almana	71 a
Alcayrum	75 b	Almedeffos	58 a
Alchria	60 b	Almelina	48 b
Alcimoennis	41 a	Almeria	28 b
Alcinous mons	48 a	Almenes	61 b
Alcou	69 a	Almia	92 a

Almopi

Index

Ana flu.	28 a	Anglia	26 a
Anabis	34 b	Angolus	48 b
Anabum	41 b	Angula	48 b
Anactoria	83 a	Angultia	35 b
Anagnia	48 b	Angyra Phrygiæ	84 a
Anagombri montes	73 b	Angyrorum ciuitas	75 b
Analiba	89 a	Aniana	99 a
Anaphlystus	63 a	Animacha	118 b
Anara	119 b	Aniritæ	73 b
Anarci	112 a	Anitha	98 b
Anarismundi promonto.	124 a	Anna	52 b
Anariti	106 b	Anibæ montes	113 a
Anarium	94 b	Annobæ montes	39 b
Anarus	86 a	Anfa	46 a
Anatili populi	38 b	Antachara	119 b
Anatolia	81 b	Antandros	63 b
Anazarba	90 b	Antandrus	82 b
Ancale	107 a	Antaradum	95 b
Anchiala	58 a	Antaradus	96 b
Anchialus	58 a	Antecuiæ	32 b
Ancona	46 b	Antei mediterranea	76 a
Ancora	82 b	Anthea	84 a
Ancrina	52 b	Anthedon	97 b
Ancyra	84 a	Anthedon	64 b
Ancyra metropolis	86 a	Anthedon	62 b
Andaluzia	29 a	Anthedon	73 a
Andan	72 b	Anthemus	84 b
Andanij flu. ostia	108 b	Antheradum	96 b
Andaristus	60 b	Anthrophagorum insulæ	123 a
Anaunium	47 a	Antibaris	45 a
Andautonium	43 a	Antibolum	117 a
Andecrium	44 b	Anticeita	90 b
Andelus	34 a	Anticyrha	62 a
Anderædum	35 b	Antigona Pfaphara	60 b
Andes Andegauenses	36 a	Antigonea	82 b
Andiantes	43 b	Antigonia	60 b
Andicani	36 a	Antigonia	61 b
Andizetij	43 b	Antigonia, quæ & Mantinia dicitur	64 b
Andomatunum	37 b	Antigonisa	60 b
Andraca	88 b	Antilibanus mons	96 a
Andrapa, quæ & noua Claudiopolis	86 a	Anthina	122 b
Andrapana	119 a	Antinoi ciuitas	75 b
Andretrium	44 b	Antiochi Silen	79 a
Andri ciuitas	63 b	Antiochia	87 a
Andri insulæ	63 b	Antiochia Margiana	110 a
Andria	63 b	Antiochia, quæ super Oronte est flu.	96 b
Andria	84 a	Antiochia Mygdonia	99 b
Andriaca	103 b	Antiochia penes Taurum montem	96 a
Andriace	85 a	Antiochia super Trago	90 a
Andron, hoc est uirorum ciuitas	75 a	Antiochia penes Meandrum	84 a
Andropolites Nomus & metro.	75 a	Antiochia Pisidiæ	86 b
Androsia	86 a	Antiopia	97 a
Anductium	41 b	Antios	75 b
Anemurium	90 a	Antipatris	98 a
Ange uicus	106 b	Antiphelus	85 a
Angiers	26 a	Antiphra uilla	73 a

Index

Aquæ augustæ	35 a	Aragonia Aragon	30 b
Aquæ calidæ	27 b	Aramagara	116 b
Aquæ calidæ	31 b	Aramana	107 a
Aquæ calidæ	34 a	Aran Aram	98 b
Aquæ calioæ	70 b	Arana	115 a
Aquæ Cuacernorum	32 a	Arana	124 b
Aquæ Hypsitane	51 a	Arandis	30 a
Aquæ Lææ	32 a	Arane	89 a
Aquæ Lesitanæ	51 a	Arangas mons	77 a
Aquæ Neapolitanæ	51 a	Arapotes	73 b
Aquæ Quintianæ	31 b	Ararauceles	72 a
Aquæ Sextiæ Colonia	38 b	Ararath montes	93 b
Aquicum	43 b	Arafaza	89 b
Aquila	48 b	Aratha	110 a
Aquilæ	11 a	Arathos	108 b
Aquileia Colonia	47 a	Arauzona	44 b
Aquilonia	49 b	Araucene præfecturæ	89 b
Aquinum	49 a	Arauisi	45 b
Aquisgranum	57 b	Araurij flu. ostia	38 a
Aquitania	34 b	Arausiorum Colonia	38 b
Aquitania	34 b	Araxa	85 a
Aquula	48 a	Araxes flu.	93 b
		Araxi fluminis ostia	93 b
		Araxus extrema	64 a
Ar		Arba	45 a
		Arbaca	115 a
Ar	97 b	Arbela	102 a
Ara amoris promonto.	79 a	Arbeuga	45 b
Ara Palladis insula	80 b	Arbis flu.	115 b
Arabes Ægyptij	74 a	Arbis ciuitas	115 b
Arabia Emperium	106 a	Arbiti montes	115 a
Arabie Petreæ situs	98 a	Arbua	104 b
Arabie desertæ situs	100 a	Arbus	79 b
Arabie felicis situs	105 b	Arca	97 a
Arabij fluij ostia	115 b	Arcadia	64 b
Arabij fluij fontes	115 b	Arcani	85 b
Arabriga	30 a	Arcani	87 b
Aracca	104 a	Arcati regia fora	119 b
Arace	96 a	Arcesine insula	84 b
Arach	98 b	Archadis flu. ostia	87 b
Arachosij	115 a	Archallæ	88 b
Arachotos fons	115 a	Archelais	88 b
Arachotus	115 a	Archelais	98 a
Arachthi flu. ostia	61 b	Archile	72 a
Arachthus ciuitas	62 b	Archinara	122 b
Aracia siue Alexandri	105 a	Archipelago	57 b
Araciana	105 a	Archipelago	61 a
Aracanthus	62 b	Archipelagus insularū	121 b
Aradon	96 b	Arci flu. ostia	58 a
Aradriphe	103 b	Arcidacis	28 b
Araduca	32 a	Arcilacis	33 b
Araducta	30 a	Arcina	56 a
Araducta	32 a	Arcitane	114 a
Aradus	97 b	Arcobada	55 b
Aradus	108 b	Arcobriga	30 a
Aræ Flauie	41 a	Arcobriga	33 a
Aræ Sextianæ	31 b		
			Ardanaxes

Ptolemæi.

Ardanzxes	72 b	Aria flu. cuius fontes &c.	113 b
Ardanis promonto.	72 b	Ariaca	110 a
Ardea	48 b	Ariaca regio	120 a
Ardea	104 b	Ariadraomum	60 a
Ardiei	44 b	Ariae situs	113 b
Ardistama	86 b	Arianæ	115 a
Ardone	118 b	Ariarathira	88 b
Ardotium	44 b	Ariaspe	115 a
Arc	108 a	Ariassus	87 a
Arc regia	108 a	Ariacca	115 a
Arcdate	42 b	Aricada	115 a
Arelatum Colonia	38 b	Aricia	48 b
Arembur	120 b	Ariconi	38 b
Arenosum littus	50 a	Arietis frons promonto.	54 b
Arethusa	59 b	Arietis frons	65 a
Arethusa fons	52 a	Arigenis flu. ostia	35 b
Arethyrea	64 a	Arimantis oppidum	72 b
Arethyrea	64 b	Arimara	96 b
Aretina	65 b	Arimaspi	115 a
Aretium	48 a	Ariminum	46 b
Arcuacæ populi	32 b	Arina	68 a
Arezo	48 a	Aripa	68 a
Argauicus	106 a	Arisabium	123 a
Argadina	110 a	Ariseria	96 b
Argaraufdaca	103 b	Arispara	118 b
Argari ciuitas	117 a	Aristobathra	119 a
Argelia	41 a	Aritium	30 a
Argenomescum	32 a	Ariza	33 b
Argentea Metropolis Iabadij insulæ	123 a	Arles	38 b
Argentea regio	121 b 122 b	Armaçtica	92 b
Argenteola	31 b	Armagara	119 b
Argentij flu. ostia	38 b	Armauria	94 a
Argentina	37 b	Armene	85 b
Argenton	38 b	Armenia	90 a
Argentorum	37 b	Armenia maioris situs	93 a
Argentouaria	37 b	Armenia minoris situs	89 a
Argenum promontorium	52 a	Armiana	105 a
Argenum promonto.	83 a	Armozus	108 b
Argenum promonto.	84 b	Armua	69 a
Argeus mons	88 a	Armua ciuitas	108 b
Argi Argiui	64 a	Armuzum extremum	108 b
Argidana	56 a	Arna	48 b
Argita fluuij ostia	25 a	Arnates	48 b
Argiui	60 b	Arni flu. ostia	45 b
Argoda	54 b	Arnissa	60 a
Argoli	64 a	Arno	45 b
Argolicus sinus	64 a	Aroc	63 b
Argos	61 a	Aroer	98 a
Argos	64 b	Aromata promonto. & emporium	79 a
Argos Amphiloichicum	61 b	Aropus	72 b
Arguda	114 b	Arotrebae	31 a
Argyre insula	123 a	Arpasa	84 a
Argyrippa	49 b	Arpi	49 b
Argyruntum	44 a	Arpij	57 b
Argyrutum	44 a	Arpinum	49 a
Aria ciuitas	114 a	Arpis ciuitas	57 b

Index

Arrade	100 b	Aruarni populi	121 a
Arrapa	102 a	Arubij	36 a
Arras	37 a	Arudis	96 b
Arre uicus	107 b	Aruei	29 a
Arrhibantium	56 b	Aruncia	44 b
Arrolus	60 b	Arunda	29 b
Arfa	29 a	Aruzis	103 b
Arfacia	103 b	Arxama	29 b
Arfamote	94 b	Arxata	94 a
Arfarata	94 a	Arzen	67 b
Arsenaria colonia	67 b	Arzilla	67 a
Arsenius lacus	94 a	Arzos	58 b
Arfi	33 b	Arzua	32 a
Arfia	44 a		
Arfia flu.	47 a	Af	
Arficua	41 a		
Arfinarium promontorium	77 a	Afaborum montes Melanes dicti	106 b
Arfinoe	73 a	Afaborum promonto.	106 b
Arfinoe	79 a	Afamæ flu. ostia	66 b
Arfinoe	90 a	Afanamara	122 b
Arfinoe	95 a	Afanca	41 a
Arfinoe, quæ & Teuchira	72 a	Afaphi	97 a
Arfisaca	103 a	Afarath flu. ostia	67 b
Arfissa palus	94 a	Afarath	67 b
Arfomofata	94 b	Afatana portus	124 b
Arfonum	41 a	Afbette	72 a
Arfur	98 a	Afcacaulis	40 b
Artabri	31 a	Afcalingium	40 b
Artabrorum portus	30 b	Afcalon	97 b
Artabrorum promontorium	30 b	Afcania palus	81 b
Artacana	105 b	Afcanti flu. ostia	81 b
Artacara	114 a	Afcerris	34 a
Artace castellum	82 a	Afciburgium	40 b
Artacina	65 b	Afciburgium mons	40 a
Artagira	78 b	Afcruuium	44 b
Artagigarta	95 a	Afcruuium	44 b
Artagus	88 a	Afculum	48 a
Artamis uicus	72 b	Afcura	94 a
Artaniffa	92 b	Afedech	73 a
Artasigarta	94 b	Asia	104 a
Artaunum	41 a	Asia minor	81 b
Artaxia fata	94 a	Asiae propriae dictæ regionis situs	82 b
Artaxata	94 a	Asiace	115 b
Artemidis uel Dianæ fanum	63 a	Asiba	88 b
Artemita	94 b	Asigramma	119 a
Artemita	100 b	Asij flu. ostia	46 b
Artemita	102 a	Asina	64 a
Arti promontoria	51 a	Asindum	29 a
Articauda	114 a	Asinæ	64 b
Artigis	29 a	Asine	64 a
Artoarta	114 b	Asiphus mons	75 b
Artoarta	119 a	Asmiræa	113 b
Artobriga	42 a	Asmirei montes	113 a
Artois	37 a	Asmurna	109 b
Arualtes mons	77 a	Asna	76 a
Aruarni populi	117 a	Asopi flu. ostia	62 b
			Asopi

Ptolemæi.

Asopiflu.ostia	63 b	Astygi	29 a
Asopus	64 a	Astyphalea	84 b
Aspa	105 a	Asyla	29 a
Aspabota ciuitas	112 a		
Aspacæa	133 b	At	
Aspadana	104 b	Atagis flu.ostia	38 a
Aspathis	120 a	Atalantes Nesium	63 a
Aspendus	87 a	Atarmes fluuius	110 a
Asphaltitis lacus	97 b	Atarmis flu.fontes	110 a
Aspis	69 a	Atax	38 a
Aspis *	69 b	Atella	49 a
Aspis mons	73 b	Atera	97 a
Aspis promontoria	79 a	Aternus flu.	46 b
Aspilia montes	112 a	Ateste	47 a
Aspitaræ flu.ostia	123 b	Athenæ	63 a
Aspithra	123 b	Athenagurum	123 a
Aspucca	70 b	Athenarum ducatus	62 a
Asserus	32 a	Athenarum promonto.	87 b
Assesia	44 b	Atheniensium portus	64 b
Assij	43 a	Athis	96 b
Assisia	48 b	Athos mons	59 b
Assio	33 b	Athosa promonto.& ciuitas	59 b
Assorus	60 b	Athua	94 a
Assum	82 b	Athyra flu.ostia	58 a
Assur	101 b	Atina	49 a
Assurus	70 b	Atinium	61 a
Assus	82 b	Atlantidos insula	58 b
Assyriæ situs	101 b	Atlas maior mons	66 b
Astacana	110 b	Atlas minor mons	66 b
Ast	47 b	Atoa	68 a
Asta	29 a	Atrauisci	43 b
Asta	115 a	Atrax	60 b
Asta Colonia	47 b	Atrebatij populi	27 b
Astacana	94 b	Atrebatij populi	37 a
Astacapa	119 a	Atribis	71 a
Astacenus sinus	81 b	Atria	47 a
Astacillis	68 a	Atriani flu.ostia	47 a
Astacus	61 b	Atta uicus	106 b
Astacus	81 b	Attabæ fluuij ostia	121 b
Astanæstuarium	28 b	Attacoros	113 b
Astapus palus	80 a	Attacum	33 a
Astarte insula	80 b	Attalia	86 b
Astafana	114 a	Attelebusa insula	87 a
Astauda	114 a	Attia	107 b
Asthæa	116 a	Attica	62 a 63 a
Astagura	120 a	Attici flu.ostia	90 b
Astigis	29 a	Atuacutum	37 a
Astipalæa ciuitas	84 b	Aturij flu.ostia	34 b
Astoa uicus	106 b		
Astorga	31 b	Au	
Astrallus	118 b	Aualites emporium	79 a
Astrum	64 a	Aualites sinus	79 a
Astua	40 b	Auanticum	37 b
Astura	46 a	Auara	98 b
Asturia	31 b		
Asturica Augusta	31 b		

Index

Auaricum	35 a	Auladis	99 b
Auarum promontorium	30 b	Aulerci	17 a
Aualis	74 a	Auliorci	36 a
Auatrici	103 a	Aulirici	36 a
Auca	32 b	Aulircij	36 a
Auchanites regio	100 b	Aulis	62 b
Auchisæ	73 b	Aulis	63 a
Auchx	35 b	Aulon ciuitas naualis	39 a
Audata	100 a	Auo flu.	30 b
Audi flu. ostia	67 b	Auradis	103 b
Audira	71 a	Aurana	100 b
Audum promonto.	67 b	Aurea regio	122 b
Audus mons	66 b	Aurelia	29 a
Auenche	37 b	Aurelianenses	36 a
Auenniorum Colonia	38 b	Aurenge	38 b
Aueria	97 a	Aureū Indiflu. ostiū	116 b
Auerni	35 b	Auria	29 a
Auernus	118 b	Aurigda	72 a
Aufidena	49 a	Auritina	72 b
Aufidij flu. ostia	46 b	Aufa	34 a
Augala	68 b	Aufancali	44 b
Augara	114 a	Aufara	107 b
Augea	60 b	Aufara ciuites	106 b
Augela	74 a	Auscij	35 b
Augila	74 a	Ausinda	119 a
Augilarum fecminæ	73 b	Ausinza	104 b
Augspurg	42 a	Aufobæ flu. ostia	25 b
Augusta	88 a	Ausonia	45 b
Augusta	90 b	Ausonium mare	61 a
Augusta	35 b	Austhun	36 b
Augusta Rauricorum	37 b	Austriæ archiducatus	42 b
Augusta ualeria	33 b	Austrinum promontorium	25 b
Augusta Batiendorum	47 b	Ausum	68 b
Augusta emerita	30 a	Auteri populi	25 b
Augusta prætoria Colonia	47 b	Authetani populi	34 a
Augusta firma	29 a	Authocratorida	97 b
Augusta Romanduorum	37 a	Autini populi	25 b
Augusta gemella	28 b	Autoba	79 b
Augusta Vindelicorum	42 a	Autolalæ	78 a
Augusta Vessonum	37 a	Autololes	77 b
Augusta Taurinorum	47 b	Automala	72 a
Augusta Triuerorum	37 b	Automalax præsidium	72 a
Augusti turris	31 b	Autricum	36 a
Augustobona	35 b	Autrigones	32 b
Augustobriga	30 a	Autrigones	30 b
Augustobrica	32 b	Auuergne	35 b
Augustodunum	36 b	Auxia	68 b
Augustonemetum	35 b	Auximis	68 b
Augustoritum	35 a	Auxitani	35 b
Augustum	71 a	Auxoamis	119 a
Aui flu. ostia	30 b	Auxume, in qua regia & Coloc ci.	80 a
Auia	48 b	Auxumitæ, quorum situs	80 a
Auia	32 a	Auzaciorum montium pars orientalis	113 a
Auidus	71 a	Auzacia	112 b
Auignon	38 b	Auzaciorum montium pars occidentalis	112 b
Auita	70 b	Auzara	100 a
		Auzea	

Ptolemæi.

Auzca	68 b	Babyloniæ situs	100 b
		Bacare	116 b
Ax		Bacafis	34 b
Axabitesmitra	90 b	Bacatalli	96 b
Axiaci fluminis ostia	37 b	Bacate	73 b
Axi flu. ostia	39 b	Bacchias & Antibacchias	80 b
Axima	47 b	Bactra Regia	110 b
Axima	104 b	Bactra	110 b
Aximos pontus	36 b	Bactrianæ situs	110 a
Axium ciuitas	37 a	Badaioz ciuitas	29 b
Axius flu. à Scardo monte	60 a	Bardaotis	119 b
Axola	115 a	Badara	109 a
Axylis	72 b	Badara	115 b
		Babboru	40 b
Ay		Badea	68 b
Aygues mortes	38 a	Badeo	106 a
Ayiuffa infula	34 b	Bades	107 b
		Badessus	84 a
Az		Badatum	34 b
Aza	88 a	Badiamæi	120 a
Azaga	103 a	Badiath	78 b
Azagarium	34 a	Bæcula	34 b
Azali	43 a	Bæda	59 b
Azama	70 b	Bædyi populi	31 b
Azamor	66 b	Bælonis fluuij ostia	28 b
Azani	84 a	Bæma	107 b
Azani fluuij ostia	124 a	Bænum	108 a
Azania	80 a	Bærus	60 b
Azania	99 a	Bæfippo	29 a
Azania	64 b	Bæтана Regia Siri Ptolemæi	120 b
Azar mons	73 b	Bætica Hispania	28 a
Azara ciuitas	90 b	Bætij flu. ostia	106 a
Azaraba	91 b	Bætiræ	38 b
Azatha	94 a	Bætis fluuij ostia orientalia	28 b
Azelia	61 b	Bætis fluuij fontes	28 b
Azica	119 a	Bætogabri	98 a
Azicis	74 a	Bætulon	31 a
Azioth	71 a	Bæza	33 a
Aziris	89 a	Baganum	37 a
Azora	94 b	Bagarda	114 b
Azoricum	60 b	Bagia extrema	108 b
Azorium	60 b	Bagradas flu.	70 a
Azorus	60 b	Bagradas amnis	77 a
Azotus	97 b	Bagradæ flu. ostia	104 b
Azuis	71 b	Bagradæ flu. ostia	69 a
		Bahena ciuitas	29 b
Ba		Baia	46 a
Baba	67 a	Baiocenses	36 a
Babilba ciuitas	77 a	Baione	35 a
Babila	94 b	Balaca	124 b
Babilon	75 b	Balagala	100 a
Babylon	101 a	Balanæ	95 b
		Balantipyrgum	120 a
		Balaria ciuitas	28 b
		Balatoni	50 b
		Balbura	85 b
			b

Index

Balda	28 b	Barce	72
Baldach	104 a	Barce	72 b
Balcares insulae	34 b	Barcha	72 b
Balearicum pelagus	28 a b	Barcinon	31 a
Balepatna	116 b	Barcitae	72 a
Balesium	49 b	Bardamana	121 a
Balsa	29 b	Bardaxema ciuitas	116 b
Baluf biga	94 b	Barditi montis medium	81 a
Ballamenfa	71 a	Bareuaora	123 a
Ballatna	99 b	Bargaffa	84 a
Balonca	123 a	Bargaza	84 a
Balonga Metropolis	122 a	Bargiacis	32 a
Baltena	48 a	Bargylia	83 a
Balsera	104 b	Bargylos	83 a
Bamala	116 b	Baria Bara ciuitas	28 b
Banibyca	99 b	Bariana	99 b
Baniberg	41 a	Baris flu. fontes in Bittigo monte	118 a
Bammogura	119 b	Baris	87 a
Bana	108 a	Baris flu. ostia	116 b
Banabe	99 a	Barium	46 b
Banacha	100 b	Barlingas	30 b
Banagara	119 a	Barnabal	75 b
Banata	67 a	Barnacis	33 a
Banatia	27 a	Barraab	98 a
Banauasi	120 b	Barri	46 b
Banburg	27 a	Barfampse	99 a
Banchi & Antibacchi	80 b	Barfelona	31 a
Banchia	93 a	Barfita	101 a
Banchis	74 b	Baruca	93 a
Bandobena	118 a	Baruffae quinq; insulae	123 a
Bangar promontorium	26 a	Barut	93 b
Bangela ciuitas	121 b	Barigaza Emporium	119 b
Bangella	101	Barzaura	114 b
Baniana	28 b	Barzola	89 b
Banquos de barbaria	63 b	Basaniti lapidis	74 a
Barace	121 a	Bascatis amnis, cuius fontes	111 a
Baraci flu. ostia	124 a	Basciscae mons	75 b
Baractus portus	45 b	Bascontum	34 a
Baracura Emporium	121 b	Basilea	37 b
Barange	109 b	Basilicata	49 a
Baratna	88 b	Basilicus fluuius	99 a
Barathena	100 a	Basilitani populi	28 b
Barathia	69 b	Bassa	124 b
Baraththa ciuitas in extremis	124 b	Bassachitae	73 b
Baraza	94 a	Bassadae populi	122 b
Barbaniffa	88 a	Bassetani populi	31 a
Barbari	119 a	Bassetani	33 a
Barbaria	66 a 69 a	Bassi	34 a
Barbaricus sinus	79 a	Bassiana	44 a
Barbarissus	96 b	Bassinianum	47 b
Barbarium promont.	29 b	Bastarnae	33 b
Barbastro	34 a	Bastitani populi	31 a
Barbefola	28 b	Bastitani populi	33 a
Barbelolae fluuij ostia	20 b	Bastitanorum littoralis ora	31 a
Barborana	114 b 118 a	Bastuli populi	28 b
		Bata	121 a

Bata oppidum

Ptolemæi.

Bata oppidum	91 a	Belciana	102 a
Bata portus	91 a	Belerium promontorium	26 b
Batan Cæsarea	118 b	Belgæ populi	27 b
Batanagra	118 b	Belgica Gallia	36 b
Batanodurum	37 b	Belgradum	43 b
Batani populi	36 b	Belgynæa	100 a
Batani	37 b	Belia ciuitas	28 b
Bathe ciuitas	27 b	Belia	33 b
Batheniꝝ flu. ostia	58 a	Belina	97 a
Bathina	103 a	Bella	49 a
Baththana	101 a	Belifama æstuarium	26 a
Bathis flu. ostia	51 b	Belleua	97 a
Bathus uel profundus portus	78 b	Belliaca	59 a
Bathynias	58 a	Bellocassij	36 a
Bati populi	117 a	Bellouaci	37 a
Bati populi	121 a	Bellouacenses ibi.	
Batinna	94 a	Belon ciuitas	28 b
Batracharta	101 a	Bellinum	33 a
Batrache	92 a	Beluedere	46 a
Barrachus portus	72 b	Belunum	47 a
Batthma	104 b	Bembinalia	64 b
Battidæ	72 a	Bena	96 b
Bauaria	42 b	Benacus lacus	47 a
Baubota	49 b	Benagorum	120 a
Baunia	99 a	Benauarri	33 b
Battifus flu. cuius fontes	113 a	Benaunte	31 b
Baxos de Barbaria	69 b	Bendina	70 b
Bayeux	36 a	Beneuentum uel Beneuentus	49 a
Bazacata	123 a	Benis	30 b
Bazala	99 b	Benisuaif	75 b
Bazis	88 b	Benlatuni	42 a
Bazium promonto.	73 b	Benta	67 a
		Bentisci montis medium	60 a
Be		Bepyrrus mons	122 a
		Bera	60 a
Beana	101 a	Bera	87 a
Beanuoyis	37 a	Bera bonna Emporium	121 b
Bebbe Bebanburg	27 a	Berbesul	28 b
Bebricia	84 a	Berbis	43 b
Bebrycia	81 b	Bercethesij montis medium	60 a
Bechuni	47 a	Berderis	120 b
Beda Colonia	68 b	Berdigon	31 b
Bedacum	42 b	Bere	100 b
Bedie	66 b	Bere	121 a
Bedirum	78 a	Berenice, quæ & Hesperides	72 a
Bedoro	98 a	Berenice	71 b
Bedunca	31 b	Beretra	48 b
Bedunenfes	31 b	Berga	60 a
Begazi ciuitas	76 b	Bergamo	47 a
Begerra de melana	28 b	Bergan	104 a
Begialis	84 b	Bergidium flauium	31 b
Begynga Emporium	121 b	Bergidum	34 a
Begyngæ flu. ostia	121 b	Bergium	41 a
Behenhusium	42 a	Bergomum	47 a
Beiar	33 b	Bergula	58 b
Belcania	94 b	Bergula	33 b

b ij

Ptolemæi.

Blanes	31 a	Bonne	37 b
Blani populi	25 b	Bononia	43 a
Blanona	44 b	Bononia	48 a
Blafcon	39 a	Bonus portus	51 a
Blaye	34 b	Boræta	122 b
Bleandrus	84 b	Borbetomagus	37 b
Blemmina	65 a	Boreum promontorium	25 a
Blera	48 a	Boreum promontorium	25 b
		Boreum promont. finis Syrtis	72 a
Bo		Borgia	33 a
Boacti flu. diuertigium	45 b	Borion	72 a
Boæ	64 a	Borsippa	101 a
Boagrii	62 b	Borysthenes insula sic dicta	57 b
Boas flu.	92 a	Borysthenis fluuij ostia	53 a
Bocana ciuitas	124 a	Borysthenis flu. id quod iuxta Amadocam est	53 b
Bocanum hemerum	67 a	Bofa	51 a
Bochir	73 a	Bosina	56 a
Bodenhufen	40 b	Bosinenses	44 a
Boderia æstuarium	26 b	Bosire	73 a
Bodinouus	53 b	Bosphorus Thracius	58 a
Bodman ciuitas	28 a	Bosphorus Cimmerius	91 a
Bodotria	26 b	Bofrah	98 b
Boæcolicus mons	72 a	Boftra Legio	98 b
Boei	43 a	Botrus	95 b
Boæodurum	42 a	Botrys	95 b
Bcenassa	88 a	Bonianum	49 a
Bocon	54 b	Boum	79 b
Boæotia	63 a	Bourg	36 b
Boeotia	62 a b	Bourges	35 a
Bogadia	114 a	Boura	78 a
Bogadium	40 b	Boziata	93 a
Bogdomanis	82 a		
Boh flu.	53 b	Br	
Boia Boëa	64 a	Brabant	37 a
Boianum	49 a	Braccata Gallia	38 a
Boij	46 b	Bracodes extrema	69 b
Boioaria	42 b	Brachara	32 a
Boium	62 b	Brachium sancti Georgij	59 a
Bolbitinum ostium	73 a	Brachium sancti Georgij	82 b
Bolcar	52 a	Brachmanæ magi	120 a
Bolea	33 b	Brachme	120 a
Bolentium	43 a	Brætolaëum	30 a
Bolerium	26 b	Braga	32 a
Bologna	48 a	Bragada	69 a
Bona	46 a	Bragodurum	42 a
Bona	69 a	Bralius mons	37 a
Bonæ fortunæ insula	123 a	Bramagara	116 b
Bonandria	72 a	Bramma ciuitas	123 b
Bonchyris	74 a	Branchidæ	83 b
Bondelia	48 a	Branditio	46 b
Bone fluuius	25 b	Brannogenium	27 b
Bonis	119 a	Bratum	32 b
Bonifacium	50 a	Brecara augusta	32 a
Bonna	37 b	Bregactium	43 a

Index

Bremen	40 b	Bucephala	118 b
Bremenium	27 a	Bucephalum portus	64 b
Brepus	94 a	Bucra extrema	32 a
Bressa Brescia	47 a	Buda	43 b
Bresse	36 b	Budæa	119 a
Brassello	47 b	Budea	44 b
Bretna	47 a	Budori flu. ostia	63 a
Breuci	43 b	Budorgis	41 a
Breucomagus	37 b	Budorigum	41 a
Breuni	42 a	Budoris	41 a
Brianfon	47 b	Buges flu.	33 a
Bridama	120 a	Buges palus	33 a
Brigæfina	31 b	Bugia Regia	67 b
Brigætium	31 b	Bula	70 b
Brigantes	25 b	Bulgari	37 a
Brigantes populi	25 b 27 a	Bulgaria	36 b
Brigantium	47 b	Bulia	62 b
Brigantium	42 a	Bullæum	27 b
Brigentium	31 b	Ballensij	37 a
Brindes	46 b	Bullis	39 a
Brindes	47 a	Bullaria	70 b
Brinsitta	68 b	Bulua	44 b
Brintum	47 a	Bunitium	40 b
Briquia	85 a	Bunobora	68 a
Brifoanæ flu. ostia	104 b	Bunthum	71 a
Bristoun ciuitas	27 b	Bura	64 b
Britannia	26 a	Burca	68 a
Britannia	35 b	Burcæ flu. ostia	91 a
Britium	30 a	Burckhausen	42 a
Brittolage	37 b	Burdegalenses Burdeus	35 a
Brituates portus	35 b	Burdigalia	35 a
Briuielca	32 b	Burdua	30 a
Brixellum	47 b	Burgos	32 b
Brixia	47 a	Burgundiæ comitatus	37 b
Brizaca	94 b	Burgus	48 a
Brodeltia	41 a	Burnum	44 b
Brolinge populi	119 b	Burfa	82 b
Bruçteri tacito	40 a	Burfada	33 a
Brump	37 b	Burtina	34 a
Brundusium	46 b	Burum	31 b
Brunna	41 a	Busiris	71 a
Brunfunig	40 b	Busiriticum qui excurrit per Pathmeticum	
Bruti	46 a	ostium	74 b
Bruti	49 b	Butera	32 a
Brutium	46 a	Buthis	97 a
Bryorum littus	72 a	Buthrotorum sinus	61 b
		Buthuris	78 a
Bu		Butos	71 a
		Butrium	47 a
Buana	94 b	Butta	71 b
Buba	46 b	Butua	44 b
Buba	96 b	Buxentum	46 a
Bubastus	75 a	Buzara mons	69 b
Bubindæ flu. ostia	25 b	Buzare occidua	68 a
Bubon	85 b		
Buca	46 b	By	

Ptolemæi.

Byblus	95 b	Cadufiorum uallum	102 b
Bycepalus	33 a	Cæa	63 a
Byciflu.ostia	33 a	Cædri flu.ostia	31 a
Byntha	78 a	Cælydni flu.ostia	39 a
Byren mons	68 a	Cæne	64 a
Byrfa	69 a	Cæni flu.ostia	38 b
Bynla	65 a	Cænomani	47 a
Byzacium	71 a	Cænopolis	72 b
Byzantium	38 a	Cæpori populi	31 b
Byzantium	116 b	Cærcleil Cærdulia	27 a
Byzia	38 b	Cæriana	29 a
		Cære	48 a
Ca		Cærmarden	27 b
		Cæsa	101 a
C Abana ciuitas	106 b	Cæfada	33 a
Cabalaca	93 a	Cæfaraugusta	33 b
Cabafa	71 a	Cæfaraugusta	90 b
Cabalites Nomus & metropolis	75 a	Cæfarea	87 a
Caballinus fons	62 b	Cæfarea magna	88 b
Caballus	19 b	Cæfarea, quæ & Smyrdiane	82 a
Cabe fons	70 a	Cæfarea Philippi	97 a 98 a
Cabelliorum Colonia	38 b	Cæfarea Stratonis	97 b
Cabezon	32 a	Cæfarea penes Anazarbum	90 b
Caberafa	103 b	Cæfarea Panice	97 a
Cabilonum	36 b	Cæfarea Palæftinæ	97 b
Cabira	88 a	Cæfariæ Aræ	34 a
Cabira	88 b	Cæfarodunum	36 b
Cabo de Gata	28 b	Cæfaromagus	37 a
Cabo de Carbonero	ibi.	Cæfiæ littus	30 a
Cabo de Mar	25 b	Cæfij flu.ostia	92 b
Cabo de Perates	31 a	Cætaria	31 b
Cabo de Potinio	82 a	Cæta	46 a
Cabo Pafino	32 a	Cætobrix	29 b
Cabo de Minera	46 a	Cahors	35 a
Cabo de Colone	46 b	Caici flu.ostia	82 b
Cabo de la Columba	62 a	Calabriæ ducatus	49 a b
Cabo de Cantero	66 a	Calacta	31 b
Cabo de tres Arcas	66 b	Caladunum	32 a
Cabo de Nubia	69 a	Calægia	41 a
Cabo de Sorta	69 b	Calagorina	34 a
Cabo de Raxaotini	72 a b	Calahorra	34 a
Cabo de Chio	83 a	Calandadrua	24 b
Cabo de la Groda	95 a	Calaris Caller	31 a
Cabubathra mons	106 a	Calataiud	33 a
Cabullinum	36 b	Calate infula	71 b
Cabyla	38 b	Calathua	100 b
Caceres	30 a	Calatraua	31 a
Cachura	94 b	Calatum	27 a
Cacyrum	32 b	Calbis flu.ostia	83 a
Cadi	84 a	Calbork ciuitas	28 a
Cadine	84 a	Calduba	29 a
Cadmea	63 a	Cale acte, uel pulchrum littus	63 a
Cadmus mons	83 b	Calbensij	30 b
Cadurcenses	ibi.	Calcarinæ extrema	116 a
Cadurci	135 a	Caledonia	26 a
Cadufij populi	103 a	Caledonia fylua	27 a

a iij

Index

Caledonij populi	27 a	Cambericum Gangis flu. ostium	117 a
Calenberg mons	42 b	Cambetum	32 a
Calenas	84 b	Cambodunum	42 a
Calenum	49 a	Cambris flu.	113 a
Cales	49 a	Cambyfi Erarium	79 b
Cales	36 b	Cambyfis flu. ostia	102 b
Caleua	27 b	Cambysum Gangis flu. ostium maxime occi-	
Calguia	98 b	dentale	117 a
Calichut Calechut	116 b	Camera	65 b
Calicula	29 a	Cameracensis Cambray	37 a
Calinda	85 a	Camertes	48 b
Calindoca	121 a	Camigara	119 a
Calindoca	60 b	Camirus	85 a
Calipodis flu. ostia	29 b	Campæ	88 b
Calisia	41 a	Campania maritima	46 a
Caliur	121 a	Campania	37 a
Calix Caliz	29 b	Campani	46 a
Callaici Lucenses	30 b	Campani	49 a
Callatis	57 a	Camphiaca	104 b
Calletæ	36 a	Campi Venafrani	49 a
Calleti	35 b	Campidona	42 a
Callidromus mons	62 b	Campsa	71 a
Calliga	121 a	Campus Gotthorum	32 a
Calligeris	120 b	Camudolanum	27 b
Calligicum promontorium quod &		Camulodunum	27 a
Cory	117 a	Camulodunum	27 b
Callij promonto.	75 a	Camum Lodunum	27 a
Callij	74 a	Camurefarbum	88 b
Callinice	96 b	Canaca	29 a
Callinusa promonto.	95 a	Canagara	117 a
Calliopolis dicta ciuitas	59 a	Canagora	118 b
Callirohe	98 a	Canantelli flu. ostia	35 a
Calliste	63 a	Canaria insula	78 b
Callistratia	85 b	Canariæ insulæ	78 b
Calliteræ	60 b	Canastræum promonto.	39 b
Calpæ flu. ostia	82 a	Canata	97 a
Calpe mons & columna in interiori mar-		Canata	103 b
ri	28 b	Canathra	124 b
Calpurniana	28 b	Cancarron de Mahoma	73 b
Calfioli	48 b	Candaces Regia	79 b
Calterioriffa	89 a	Candanum	55 a
Calucula	29 a	Candaniæ montes	60 a
Calyba	58 b	Candia insula	65 a
Calydna	84 b	Candia ciuitas	65 b
Calycadni flu. ostia	90 a	Candipatna	121 a
Calydon	62 b	Canduum	41 a
Calidna	85 a	Candyba	85 b
Calymna	85 a	Candys	103 a
Camanes	116 b	Cane Emporium & extremu. n	106 a
Camara ciuitas	65 b	Canistro	59 b
Camaran	108 a	Canna	88 b
Camarica	32 b	Canna Canæ	85 a
Camarinum	48 b	Cannæ	49 b
Camarina	52 b	Cannetum	47 b
Cambaia Gambaia	115 b	Canobos	75 a
Cambalu	113 a	Canogiza	122 b

Canopifi

Ptolemæi.

Canopisi	70 b	Carallis ciuitas & promonto.	51 a
Canopus	73 a	Carallitanus sinus	51 a
Cantabri	30 b	Carambis extrema	85 b
Cantabri populi	32 a	Carape	89 a
Cantabricus oceanus	30 b	Carauas	47 a
Cantæ populi Cantij	27 a b	Carbalia	85 b 87 a
Canthatis ciuitas	108 b	Carbantorigum	26 b
Cantinaustathmus statio	116 a	Carca	33 b
Cantioebis	41 a	Carcafo	38 b
Cantium promonto.	26 b	Carcaffona	38 b
Cantuaria urbs, Canterburg	26 b	Carchedon	69 a
Cantuaria, Canterburg	27 b	Carciniti flu. ostia	33 a
Canucis	67 b	Carcine	54 a
Canulium	49 b	Carcoma	67 b
Capactoni	97 b	Carcinna ciuitas	54 a
Capadociæ situs	87 b	Carcorella	72 a
Capara	30 a	Carcus	124 b
Caparcotia	97 b	Cardamilæ	65 a
Caparcelis	89 b	Cardamine	108 a
Caparra, Capera	30 a	Cardia	58 a
Caparorfa	98 a	Cardia	59 a
Caper flu.	102 a	Cardonæ ducatus	34 a
Capernaum	96 a	Carei populi	120 b
Capha	54 b	Carensij	51 a
Caphareus promont.	63 a	Carepula	67 b
Caphas mons	77 a	Careffus	63 a
Capitolia olim Hierosolyma	98 a	Caria	83 b
Capitolias	97 a	Cariaffa	29 a
Capis	69 b	Cariath arbe	97 b
Capotana	114 a	Caricardama	120 b
Cappafa	30 a	Carigæ	121 a
Capraria infula	49 b	Carilocus	36 b
Caprea infula	49 b	Carima	86 a
Caprus flu.	102 a	Carindia flu. ostia	102 b
Capfa	71 a	Carine	103 b
Caplina ciuitas	106 b	Carini populi	27 a
Caplon	78 a	Carinthia	47 a
Capua	49 a	Carinula	14 a
Caputa	94 b	Carinthia regio	42 b 44 b
Caput Album	76 b	Carifa	29 a
Caput Viride	77 a	Caripraca	105 a
Caput Viride	125 a	Cariffa	86 a
Caput Album & Viride	125 a	Caristi populi	30 b
Caput bonæ spei	125 b	Caristi populi	33 b
Caput bonæ spei	81 a	Carimala	89 b
Caput Crucis	31 a	Carmana metropolis	109 a
Caput Chelidoniz	85 a	Carman Regia	107 b
Caput Sancti Vincetij	29 b	Carmanizæ desertæ situs	105 b
Caput S. Andree	95 a	Carmanizæ situs	108 b
Caput Columbarum	62 a	Carmara	121 a
Caput S. Mariæ	82 b	Carminus mons	95 b
Capytium	52 a	Carmina	109 a
Caraceni	49 a	Carmo	29 a
Caracca	33 a	Carna	107 b
Carada ciuitas	106 b	Carna Carana	107 b
Caraga	71 a	Carnalis	89 b

Index

Carnarius sinus	47 a	Casmari	68 b
Carnafa	118 a	Casperia insula	78 b
Carni	47 a	Caspiae portae	103 a
Carniola	47 a	Caspj populi	102 b
Carnus	43 a	Caspira	118 b
Carnutae	36 a	Caspirae populi	118 b
Caroea uicus	33 a	Caspium mare	109 b
Caronium	31 b	Cassae	87 a
Carofa	85 b	Cassandria	39 b
Carpasarum insularum medium	95 b	Cassanitae	106 a
Carpasia	95 a	Cassida	122 b
Carpasium	95 a	Cassiliu, Cassel	40 b
Carpatus mons	33 b	Cassiope portus	61 b
Carpella extremum	108 b	Cassiope portus	61 b
Carpetani	32 b	Cassiope ciuitas & promont.	61 b
Carpi	69 a	Cassiopolis	90 a
Carpi	82 a	Cassios	92 b
Carpis	69 a	Cassiotis	73 a
Carpis	43 b	Cassiotis	96 b
Carpudæmum	38 b	Cassiterides insulae	34 b
Carrabia	60 b	Cassium	73 a
Carraca	47 a	Cassius mons	96 a
Carræ	99 b	Castabala	90 b
Carrodunum	43 a	Castellani populi	34 a
Carrodunum	41 a	Castellas	85 b
Carrodunum	34 a	Castellon Dempurias	31 a
Carfeoli	48 b	Castellum	73 a
Carfidana	35 b	Castellum peregrinorum	95 b
Carfula hodie	45 a	Castelluciu	49 a
Carfium	37 a	Castilia, Castilla	30 b
Cartagena	31 a	Castra	120 a
Cartaia	28 b	Castra Germanorum	67 b
Cartafina	120 a	Castres	38 b
Carteia	28 b	Castrum	46 b
Cartenna	67 b	Castrum nouum	46 a
Carthenniflu. ostia	67 b	Castrum puellarum	27 a
Carthæa	63 b	Castulon	33 a
Carthago urbs magna	69 a	Casurgis	41 a
Carthago uetus	33 b	Casus ciuitas	84 b
Carthago noua	31 a	Catabathmus paruus	74 a
Carthara	99 b	Catabedæ flu. ostia	121 b
Cartheia	63 a	Catadæ flu. ostia	69 a
Cartinaga	120 a	Cataonium promonto.	72 b
Caruanis	88 a	Catalonia Cataluña	30 b
Carura regia Cerobothri	120 b	Catamana	96 a
Carura, quæ & Ortospa	114 b	Catana Colonia	32 a
Carya	85 a	Catanæi	32 a
Carystus	63 a	Catani populi	74 a
Casalus sinus	30 a	Catania Catina	32 a
Casama	97 a	Cataoniae præfecturæ	89 b
Casanium	112 a	Catara	107 b
Casape	109 b	Cataractes	86 b
Casce	114 a	Cataracti flu. ostia	65 b
Casilinum	49 a	Cataracti flu. ostia	86 b
Casius mons	73 a	Catari populi	38 b
Castona	33 a	Catarobonis flu. diuertigium	39 b
			Cathabatmos

Index

Cereura	116 b	Chaones	61 a b
Cerintus	63 a	Chaonia	61 a
Cerlel	67 b	Chaonia	96 b
Cerne insula	78 b	Characi	84 a
Cerontes populi	27 a	Characmoba	98 b
Cerretani populi	34 a	Charan	99 b
Cersinum	30 b	Charax	34 b
Certiffa	43 b	Charax	89 a
Ceruaria	33 a	Charax seu uallum	105 a
Ceruertere	48 a	Chargatha	107 b
Ceruini	30 b	Charidemi promont.	28 b
Cesæna	48 a	Chariphi Indi flu. ostium	116 b
Cesauo	47 a	Chariusti flu. ostia	92 a
Cesi ciuitas	84 b	Charlieu	36 b
Cessero	38 b	Charmonia	29 a
Cestri flu. ostia	86 b	Charracharta	110 b
Cestria, Chestre	26 a	Chartres	36 a
Ceteum promonto.	124 a	Chalbia	88 b
Cetis prouincia	90 a	Chasira	94 a
Ceua	47 b	Chatari populi	119 b
Cezimbra	29 b	Chatatræ, quæ & Chelonitides dicuntur insulæ	80 b
Ch		Chathei populi	119 b
Chaberi flu. ostia	117 a	Chatracharta	102 a
Chaberi fluuij fons, in monte Adifas thro	118 a	Chatramotitæ populi	107 a
Chaberis ciuitas	117 a	Chatriæi populi	119 b
Chabora	99 a	Chatrisce	117 a
Chaboras fluuius	99 a	Chaurana	112 b
Chabrii flu. ostia	59 b	Chaurina	114 a
Chabuata	107 b	Chelbeus	71 b
Chadacha	93 a	Chelidoniæ scopuli quinque	85 b
Chæreda	72 a	Chelonates	64 a
Chæronea	63 a	Chelonidæ paludes	77 a
Chatæ	60 b	Chelonites promonto.	64 a
Caistri flu. ostia	83 a	Chelonites sinus	64 a
Chalcedon	81 b	Chelonitides insulæ seu Cathatræ	80 b
Chalcedonij	82 a	Chenoboscia	76 a
Chalcidicæ	59 b	Cheroga	31 b
Chalcidice	60 b	Cheronia	63 a
Chalcidice	97 a	Chersini flu. ostia	52 b
Chalcis	62 b	Chersis uilla	72 a
Chalcis	63 a	Chersonefi extrema	106 a
Chalcis	97 a	Chersonefi extrema	106 b
Chalcis iuxta Euripum	63 a	Chersonefi situs	58 b
Chalcitis regio	122 b	Chersonefus	51 a
Chaldæi	100 b	Chersonefus	52 a
Chaleus	62 a	Chersonefus	54 b
Chalibonitis	96 b	Chersonefus	64 b
Challon	36 b	Chersonefus	65 a
Chalusi flu. ostia	39 a	Chersonefus	65 b
Chalybon	96 b	Chersonefus	71 b
Cham	97 a	Chersonefus	78 b
Chamanensis præfectura	88 b	Chersonefus	116 b
Chamani	40 a	Chersonefus extrema	62 b
		Chersonefus extrema	63 a
		Chersonefus magna	72 b

Ptolemæi.

Cherfonesus parua portus	73 a	Chrysooras flu.	96 a
Cherfonesus extrema	104 b	Chuchina	116 b
Chertobalus	43 a	Chuduca	101 a
Cherza	52 b	Chumana	101 a
Chesbon	98 b	Chusari flu. ostia	76 b
Chetræa uilla	73 a	Chuxambari mons	70 a
Chij caput	83 a	Chuxis	71 a
Chij insulæ ciuitas	63 a	Chyde	38 a
Chilia	57 a	Chyde flu. ostia	51 b
Chinalaph flu. ostia	67 b	Chylemath flu. ostia	67 b
Chinna	45 a	Chymo uicus	73 a
Chios ciuitas	84 b	Chyretizæ	61 a
Chipiona	28 b	Chytrus	95 b
Chiriphe	101 a		
Chizala	68 b	Ci	
Chnigaphola urbs	123 a	Cia insula	63 a
Chnubis	76 a	Ciabri diuertigium	55 b
Choana	103 b	Ciacis	89 b
Choana	105 b	Ciamum promont.	65 b
Choana	110 b	Cianica	89 b
Choaspa	115 a	Cibina	103 b
Choastra	103 b	Cibotos	84 b
Chobata	93 a	Cibyra	84 b
Chobath	67 b	Cicabo	92 a
Choburgk	41 a	Cilicia aspera	87 a
Choce	100 b	Ciliciæ situs	90 a
Chodda	109 a	Cilia	42 b
Cholbesina	111 a	Cilini populi	31 b
Cholimam	94 b	Clime	71 a
Cholle	97 a	Cimara	123 a
Cholmadara	96 b	Cimeriaci montes	61 a
Chologi	88 a	Cimerius bosphorus	54 b
Cholua	94 a	Cimmerium	54 b
Cholua	94 b	Cimmerium promontorium	90 b
Choluata	94 a	Cimolis insula, in qua ciuitas	65 b
Choma	85 b	Cimolis	85 b
Chomara	110 b	Cimon mons	85 b
Chonnamagara	118 b	Cindia	118 b
Chora	84 a	Cineodcolpitæ	106 a
Chorazim	97 b	Ciniata	86 a
Chordube	87 b	Cinithij	70 a
Chorodna	104 b	Cinna	34 b
Chorographia quid	5 a	Cinna	86 b
Choromitrena regio	103 a	Cinna	102 a
Chorla	94 a	Cinna	104 b
Chorsabia	89 a	Cinnaba mons	68 a
Chorsei flu. ostia	96 a	Cinopolis	85 b
Chofair	73 b	Cinsterne	69 b
Chotæna	89 b	Cinyphus flu.	70 a
Chrabasa	71 a	Cipipa	70 b
Cretina	30 a	Circæum promon.	46 a
Chrōmyorum extrema	95 a	Circidij flu. ostia	50 a
Cronis flu. ostia	52 b	Cirna mons	69 b
Chryse insula	123 a	Cirni insulæ situs seu Corsicæ	50 a
Chrysera insula	123 a	Ciromandel	117 a
Chrysoanæ flu. ostia	121 b		

Index

Cirra	89 b	Climax	107 a
Cirra deorum	121 b	Clipea	69 a
Cirrada regio	122 b	Clitæ	82 b
Cirrhæ	62 a	Cliternum	48 b
Cirfe	82 b	Clitor	64 b
Cirra Iulia	70 b	Clodiani flu. ostia	31 a
Cisamus ciuitas	63 b	Clostenuburg	42 b
Cisanius	47 a	Clostra	46 a
Cissæ flu. ostia	87 b	Clota æstuarium	26 a
Cissæ	67 b	Cluaca	103 b
Cissij	87 b	Clunia Colonia	32 b
Cissij Sufij	103 b	Clunium ciuitas	30 a
Cistertium	39 a	Clupea	69 a
Cistoboce	33 b	Clusium	48 a
Citammum	94 b	Clusium	49 a
Citarij montis	60 a	Clyfma præsidium	73 a
Citharistos promonto.	38 b		
Citium ciuitas	95 a	Cn	
Ciudad real	32 b	Cnema ciuitas	33 a
Ciudad Rodrigo	30 a	Cnemides	62 b
Ciuitas castelli	48 b	Cnidus ciuitas & promont.	83 a
Ciuitas palmarū	98 a	Cnosus	63 b
Ciuitas uetus	46 a		
Cizara	89 b	Co	
Cl		Co	75 b
Clamidia	63 b	Co ciuitas	84 b
Clauis flu.	49 a	Coæ flu. fontes	117 b
Clarentia	63 b	Coamoni	110 b
Claternæ	48 a	Coanca	119 a
Claudia	42 b	Coara	97 a
Claudia	89 b	Coatras mons	101 b
Claudiana castra urbs	27 b	Cobe. Emporium	79 a
Clauiocestria	27 b	Cobij	74 b
Clauiomirium	31 b	Cocala	117 a
Clauiopolis, quæ & Bithynium	82 a	Cocalia	88 b
Clauiopolis	86 a	Cocconagara	123 a
Clauiopolis	89 b	Cocconagæ populi	120 a
Clauiuuium	42 b	Cocconati tres insulæ quarū mediū	108 a
Clausus insula, in qua ciuitas	65 b	Coccoranagara	123 b
Clazomene	37 b	Cockermouth	26 a
Clazomene	83 a	Cocus promonto. & ciuitas	65 a
Cleartis palus	73 b	Codana	94 b
Cleonæ	64 b	Codanonia insula	41 b
Cleopatrida	73 a	Codane	116 a
Cleperu	41 a	Coddura	117 a
Clepidana	34 a	Codrana	119 a
Clesenburg	36 a	Cocamba	115 b
Cleserburgum	35 a	Coela	39 a
Cletharro	98 b	Coele Syria	97 a
Clides extrema	95 a	Ccelerini populi	32 a
Clides insulæ	95 b	Cceliobriga	32 a
Climax	74 a	Ccelos	39 a
Climax	85 a	Coenocenum	40 b
Climax Castellum	85 b	Cocranum	90 a
		Cognabanda	

Ptolomæi.

Cognabanda	119 b	Comum aut Toenea uicuz	47 b
Cognandaua	118 b	Conane	87 a
Cogni	88 b	Conca	32 a
Colaca	119 a	Concana	37 a
Colaicum promont.	117 a	Concha	33 a
Colancorum	41 a	Conchylum	72 a
Colania	27 a	Concordia	30 a
Colarina	100 a	Concordia	47 a
Colarnum	30 a	Concordia colonia	47 a
Colchi emporium	116 b	Condabora	33 a
Colchinum	116 b	Condare	16 a
Colchidis situs	92 a	Condica	85 b
Colchis	94 b	Condiuincum	36 a
Colenderis	90 a	Condota	122 b
Colentum	45 a	Confloenta	32 b
Coletani	43 a	Confluentia	37 b
Coli ciuitas	121 b	Congustus	86 b
Colias	76 b	Conica	86 a
Collops magnus, uel Cullu	69 a	Coniunctio Hermi amnis & Pactoli	
Collops paruus	ibidem	fluuij	83 a
Colmenariū	33 b	Conna	84 a
Colobon terminus promont.	79 a	Consentia	49 b
Colobrassus	87 a	Constana	70 b
Coloe ciuitas	80 a	Constantia	17 b
Coloe palus ex qua Astapus fluit	80 a	Constantinopolis	58 a
Colon ciuitas	117 a	Consuantæ	42 a
Colone	64 a	Conta	118 b
Colonia	37 b	Contacossyla Emporium	117 a
Colophon	83 a	Contestani populi	11 a
Colsa	95 a	Contestani populi	33 b
Colubraria insula	34 b	Contributa	26 a
Columbaria	17 b	Conuuey flu.	26 a
Colymbanium promonto:	51 a	Coos, coum	84 b
Comana	82 a	Copa	90 b
Comana	85 b	Copæ	63 a
Comana	110 b	Copar uicuz	106 a
Comana Capadociæ	89 b	Cophanta	109 a
Comana pontica	88 a	Cophanta portus	109 a
Comani populi	110 b	Cophes flu.	117 b
Comania	92 a	Coptos ciuitas	76 a
Comba	85 a	Cora	49 a
Combufta	108 a	Corace	98 b
Comedorum montana regio	111 b	Coracensij	5 a
Comenij	44 b	Coracensium	86 b
Comidana	55 b	Coracis flu. ostia	91 a
Comidia	81 b	Coracis montis promonto:	91 b
Commacum	87 b	Coracodes portus	50 b
Commagena	96 a	Coralius	82 a
Commaria extrema	116 b	Coranto	46 b
Como	47 b	Corasine regia	111 a
Comonni	38 b	Corasini Corasmini	110 b
Comopolis	102 a	Corax mons	62 b
Complutica	32 a	Corax promont.	54 b
Complutum	33 a	Corbasa	87 a
Compostella	30 b	Corbeuntus	86 a
Compia	49 a	Corcobara ciuitas	124 a

Index

Corcira	102 a	Cortona	48 b
Corcyra nigra	45 a	Cortyn	65 b
Corcyra ciuitas	61 b	Corui albi	123 a
Corcyra quæ magna est	ibidem	Coruncala	121 a
Corca	27 a	Corus flu.	92 b
* Cordoba	28 b	Corusia	91 b
Corduba	28 b	Cory insula	121 a
Cordyle	88 b	Cory promont. quod & Galligicum	117 a
Corena	72 a	Corycus	90 a
Corenia	71 b	Corydalla	85 a
Coreffus	63 a	Corygaza	122 b
Coreur	120 b	Coryne	64 b
Corfinium	49 a	Coryphasium promonto.	64 a
Corfinium	61 b	Cofa, in qua est adamas	119 b
Coria	27 a	Cofamba	117 a
Coria	30 a	Cofenum	76 b
Coricum	48 a	Cofetani	31 a
Coridorgis	41 b	Cofeude	106 b
Corij flu. ostia	108 b	Cofmeti	83 a
Corindiur	120 b	Cofmos	98 a
Corinium	27 b	Cofæ	46 a
Corinium	44 a	Cofentia	49 b
Corinthia regio	63 b	Coffium	35 b
Corinthus	64 b	Coffyra insula & ciuitas	71 b
Coriondri populi	25 b	Constantia	37 a
Coritani populi	27 b	Cotaca	114 a
Cormafa	87 a	Cotamba	104 b
Cormes	31 b	Cotes promontorium	66 a
Corna	88 b	Cotaium	84 a
Cornabij populi	27 a b	Cotrona	48 a
Cornacum	43 b	Cottæobriga	30 a
Corne	89 b	Cottagobriga	30 a
Cornelij castrametatio	69 a	Cottiara metropolis	116 b
Cornenlij	51 a	Cottingen	40 b
Cornetum	46 a	Cottis	117 a
Corniuium	44 a	Cottobara	115 b
Cornito	65 a	Cottobara	117 a
Corocondame	91 a	Cotomana	94 a
Coromanis ciuitas	106 b	Cotyorum	87 b
Corone	64 a	Cotyrga	52 b
Coronea	63 a	Cotynufa	29 b
Coroni occidentalis finis	102 b	Cougium	32 a
Cornus	51 a	Coyanca	33 b
Coronia	61 a	Coymafeni	50 b
Coronia	63 a	Coymbra	30 a
Corphu insula	61 b	Cozala	94 a
Corpiciensij	51 a		
Corra	94 b	Cr	
Corra	104 b	Cracouia	41 a
Corrodamum promon.	106 b	Cradenna	60 a
Corrodunum	42 a	Cragasmons	85 a
Corfica insula	50 a	Crambufa insula	87 a
Corfij	51 a	Cranon	61 a
Corfura	71 b	Crapakmons	53 a b
Corthata metropolis	122 a	Crapalica	48 a
Corticata	29 a		
			Crassetum

Ptolomæi

Crassetum	48 a	Cuneus ager	29 b
Cratas	52 a	Cuni	115 b
Cratia quæ & Flauio polis	82 a	Cuniocharium	51 a
Crema colonia	87 a	Cunusitani	51 a
Cremona colonia	47 a	Cuphe	78 a
Crenidæ	60 b	Cupra maritima	46 b
Crenides	59 b	Cupra montana	48 a
Crepfa	45 a	Curaporina	119 a
Cresso portus	83 a	Curcum	44 b
Cretæ insulæ situs	65 a	Curch	90 a
Cretopolis	87 a	Curellur	120 b
Creusa	62 a	Curetes	61 b
Creusis	62 a	Curgia	29 b
Crexa	45 a	Curia	27 a
Criffa	62 a	Curiandra	110 b
Critea	59 a	Curianum promonto.	34 b
Criu metopon	54 b	Curfelinium	49 a
Criu, hoc est Arietis frons promonto.	65 a	Curias extrema	95 a
Croatia	44 a	Curicta insula	45 a
Crocodilorum ciuitas	75 b	Curicum	45 a
Crocodilorum ciuitas	76 a	Curita	45 a
Croia regia	60 b	Curium ciuitas	95 a
Cromna	82 a	Curna	103 a
Cron	56 a	Curnonium	34 a
Croni uel Saturni promont.	79 a	Curobis	69 a
Cronius mons	64 b	Curfus	29 a
Crotiatonum	35 b	Curta	45 b
Croton ciuitas	46 b	Curua Euboeæ	63 a
Crunos	57 a	Curua Siria	97 a
Crutone	46 b	Curula ciuitas	117 a
Crya	85 a	Cusæ flu. ostia	66 b
Cribizi	57 a	Custodia Hermopolitana	75 b
Crypta	95 a	Cutiariis flu. ostia	123 b
Cryptus portus	106 b		
		Cy	
Ct		Cyamba prouincia	121 b 123 b
Ctremenæ	61 a	Cyane	85 a
Ctenis portus	54 b	Cyaneæ insulæ	58 b
Ctesiphon	102 a	Cyaneæ flu. ostia	92 a
		Cyaneorum insula	82 b
Cu		Cybele	86 a
Cua	108 a	Cybisstra	89 b
Cuacerni	32 a	Cybros	96 b
Cuba	120 b	Cycistra	88 b
Cubina	94 b	Cydna	60 b
Cuchina	109 a	Cydna	85 a
Cucua colonia	70 b	Cydni flu. ostia	90 a
Cucunda	92 a	Cydnus flu.	92 b
Cuina colonia	71 a	Cydon Cydona	65 b
Cuma	83 a	Cydonis	65 b
Cumæ	46 a	Cyiza portus	109 a
Cumania	90 b	Cyllene nauale	64 a
Cumueni	35 b	Cyme	83 a
Cumeum Coni	47 b	Cyniphi. flu. ostia	69 b
		Cyniphus flu.	77 a
			c iij

Index

Cynon uel Canum ciuitas	75 b	Dædala	85 a
Cynopolis	75 b	Dædalo locus	85 a
Cynossēma	73 a	Dæla	108 a
Cynosura promonot.	62 b	Dæmonum	108 a
Cyntia	63 b	Dagana ciuitas sacra Luna	124 a
Cynus	62 b	Dagona	89 a
Cypæra	61 a	Dagusa	89 a
Cyparissæ	64 a	Daguta	83 b
Cyparissia	64 a	Daicis flu. ostia	112 a
Cyparissia	84 b	Daix amnis	112 a
Cyparissium promontorium	64 a	Dalifandus	89 b
Cyphanta	65 a	Dalmaticæ & Illyridis situs	44 a
Cyphanta portus	64 a	Dalmatia	44 b
Cypri insulæ situs	95 a	Damala	64 b
Cypsella	58 b	Damania	33 b
Cypselus	58 b	Damascus	97 a
Cyptasia	85 b	Dalasi montes	122 a
Cyrecbata	102 b	Damiata	73 a
Cyrene	72 a	Damma	115 b
Cyrebes situs	71 b	Damna	113 b
Cyrescheta	111 a	Damnij populi	27 a
Cyri flu. ostia	92 b	Damnonium, quod etiam dicitur Ocrinū pro-	
Cyri flu. hostia	102 b	montorium	26 b
Cyrius	60 b	Dan	97 a
Cyropolis	102 b	Danaba	97 a
Cyrestica	96 b	Danai	60 b
Cyrupolis	102 b	Danati	88 a
Cytæum	54 b	Dandaca	54 b
Cytæum	65 b	Dania	39 a
Cyteorum	87 b	Danubij caput	39 b
Cyteinium	62 b	Danubij conuersio iuxta Cornacum	43 b
Cytheræ insulæ ciuitas	65 a	Danubij ostia septem	56 b
Cytheron mons	62 b	Daona	123 a
Cytinum	62 b	Daonæ flu. ostia	122 a
Cytis insula	80 b	Daonas fluuius	122 a
Cytni	43 a	Daphna	100 b
Cytnus	63 b	Daphne	96 b
Cytorum	81 a	Daphnine insula	80 b
Cytracha	112 a	Daphnusia, quæ & Thynias insula	82 b
Cyzicus	82 a	Daradi flu. ostia	77 a
		Daradus fluuius	77 a
		Daræ flu. ostia	108 b
Da		Daranissa	94 b
DAbaufa	99 b	Darapfa	111 a
Dabia	70 b	Darat	77 a
Dablis	82 b	Darcama	114 a
Dabronæ flu. ostia	25 b	Durdania	82 b
Dacasia	86 a	Dardania insula	58 b
Dacia	39 a	Dardanum	82 b
Daciæ situs	55 a	Daremna	99 b
Dacij populi	35 b	Dargamanis fluuius	110 a
Dactonium	31 b	Dargamanis flu. fontes	ibidem
Dadales	84 a	Dargœdes fluuius	110 a
Dadara	100 a	Dargœdis flu. fontes	ibidem
Dadaftana	82 b	Dariaufa	103 a
Dades extrema	95 a	Darius	103 a
			Darini

Ptolomæi

Darini populi	25 b	Deranebilla	109 a
Dariorigum	36 a	Derbe	88 b
Darittis regio	103 a	Derotte	75 a
Darna	102 a	Derra	59 b
Darnis	72 a	Derrij	44 b
Daroacana	114 b	Derrima	96 b
Dartha	102 a	Deriopes	44 b
Daruernum	27 b	Derris extrema	59 b
Darum uicus	79 b	Derris extrema	73 a
Dascuta	89 a	Dertona	47 b
Dascylium	81 b	Dertosa	33 b
Dascylos	81 b	Dessana	47 b
Datos	60 b	Detiana	34 b
Dauaba ciuitas	112 b	Detunda	28 b
Dauchis mons	81 a	Deua	108 a
Daudyana	94 b	Deua flu;	30 b
Daulia	60 a	Deuana	27 a
Daulis	62 b	Deuana	27 b
Daurfij	44 b	Deuana castra	27 b
Dausdana	57 b	Deucaledonius oceanus	26 a
Dax	35 b	Deueltus Colonia	58 b
Daxata	113 b	Deuona	41 a
De		Di	
Deba	96 b	Dia	63 b
Deborus	60 a	Dia insula	65 b
Debris	78 a	Diabate insula	51 b
Decan	108 b	Diabolite	56 a
Decapolis	97 a	Diacherfis præsidium	72 a
Deciati populi	38 b	Diacum	57 a
Dedacana	82 a	Diamunæ flu. fontes	117 b
Dedala	118 b	Dianæ uel Artemidis fanum	62 a
Dee fluuius	26 a	Dianæ fanū	81 b
Degia	102 a	Dianæ portus	50 a
Deli insulæ ciuitas	65 b	Diannium	31 a
Delium	63 a	Diarroea portus	72 a
Delminium	44 b	Diasquillo	81 b
Delphi ciuitas	62 b	Diatefber	50 b
Delphinatus	38 b	Diboma	60 a
Delphini portus	45 b	Dibra	57 a
Demetrias	59 b	Dicqarchia	46 a
Demna	44 b	Dictamum	65 b
Demus amnis cuius fontes	111 a	Dictana	65 b
Denia	31 a	Diçteus	65 b
Denonia prouincia	28 a	Diçte mons	65 b
Denoushire prouincia	28 a	Diçtis	86 a
Denselatę	58 a	Diditua	101 a
Deobriga	30 a	Didymæ insulæ duæ	76 b
Deobriga	32 b	Didyme insula	52 b
Deobrigula	32 b	Didymi montes	106 b
Deopalli	120 b	Didymi occidentalia	83 b
Deorum currus mons	77 a	Didymi orientalia	86 a
Deorum portus	67 b	Diepa	27 b
Depareti	60 b	Dierna	56 a
Dera	104 a	Digima	107 b

Index

Diglane	93 a	Diur mons	67 a
Diglito	93 b	Dizaca	94 a
Digne	39 a		
Diluron	31 a	Do	
Dima	63 b		
Dimensij	57 a	Dobuni populi	27 b
Dimetris, hoc est Cereris Scopias promon-		Docimæum	84 a
torium	79 a	Docimia	84 a
Dinia	39 a	Docirana	55 b
Dinogetia	57 a	Doclea	45 a
Diocæsarea	84 b	Dogana	114 a
Diocæsarea	88 b	Dolicha	60 b
Diocæsarea	90 a	Doliche	84 b
Dioclia	84 a	Doliche	85 b
Diodori insula	80 b	Doliche	96 a
Diogenis promonto.	79 a	Dolichiste insula	85 b
Diolcos pseudostomum	73 a	Domana	89 a
Dion colonia	59 b	Domana	107 b
Dion promonto.	63 a	Domiciopolis	90 a
Dion promontorium	65 b	Don flu.	53 a
Dionysi seu Bachi ciuitas	124 a	Doncastre	27 b
Dionysias	63 b	Donia	32 a
Dionysias	74 b	Donmonij populi	28 a
Dionysopolis	57 a	Dor Dorum	96 a
Dionysopolis, quæ & Nagara	118 a	Dora	96 a
Diopolis	82 a	Doram ciuitas	26 b
Diopolis	88 a	Dorath	67 a
Dios uel Iouis ciuitas magna	76 a	Dorbeta	99 b
Dios, hoc est Iouis ciuitas parua	76 a	Dorcestre ciuitas	28 a
Dios mons uel Iouis	70 a	Dordomana	105 a
Dios soterus, hoc est Iouis saluatoris por-		Dorias fluuius	122 a
tus	64 a	Doriæ fluuij caput iuxta Pœninam la-	
Dioscoridis ciuitas	108 a	cum	47 a
Dioscoron	74 a	Dorij flu. ostia	29 b
Dioscorum portus, uel Castoris & Pollus		Dorij flu. ostia	22 a
cis	79 a	Dorilaum	84 a
Dioscuria, quæ & Sebastopolis	92 a	Doris	62 b
Dioscuriada	108 a	Doris	83 a
Diospolis	84 a	Doriscum	62 b
Diospolis	98 a	Doriscus campus	58 a
Dire ciuitas	79 a	Dorius flu.	122 a
Dirzela	87 a	Dork iuga ciuitas	28 a
Dista	114 a	Dorticum	56 a
Ditiones	44 b	Dorylæum	84 a
Dittatium	37 b	Dosa	102 a
Diuxæ flu. ostia	26 b	Dosara	120 a
Diuxæ flu. ostia	30 b	Dosaronis flu. ostia	117 a
Diuertigium Abisti flu. cum Danubio, postea		Dosaronis fluuij fontes in Vxento mon-	
Danubius flectitur ad austrū	39 b	te	118 a
Diuertigium Boacti fluuij	45 b	Doththa	103 b
Diuertigiū Catarobonis fluuij, qui ad Daciam		Dou flu.	34 b
fertur	39 b	Douer, ciuitas	27 b
Diuguntorum forum	47 a	Doux flu.	38 a
Dium	97 a		
Diuodurum	37 b	Dr	
Diur flu. ostia	66 b		
		Dracontinus insula	71 b

Index

Ecthenias	98 a	Eleusis	6 22
Ectodurum	42 a	Eleuteri flu. ostia	51 b
Ed		Eleuternæ	65 b
Edel	91 a	Eleutherae	65 b
Edemburg	27 a	Eleutheri flu. ostia	95 b
Edeffa	99 b	Elia	64 a
Edeta, quæ etiam Leria dicitur	33 b	Eliconis flu. ostia	51 b
Ederani	31 a	Elija	99 b
Ederani	33 b	Elimeda	103 a
Ediffa	60 b	Elix	64 a
Edonis	60 a	Elix	64 b
Edonis	82 b	Elithya, hoc est Lucinae ciuitas	76 a
Edri quæ deserta est	26 a	Ellopia	63 a
Edulius mons	31 a	Elorus	52 b
Eg		Elfaba	79 b
Egbatanis	103 b	Elfatia	37 b
Egdubeda mons	31 a	Eluetij	77 b
Egnacia	46 b	Eluij	39 a
Egonis promonto	59 b	Elusa	98 a
Egosa	34 a	Elycoci	39 a
Egosthenia	62 b	Elyma	60 a
Egra Eger	41 a	Elymais	104 b
Egurri populi	31 b	Elymei populi	104 a
Ei		Elymioni	59 a
Elacia	62 b	Em	
Elæa extrema	95 a	Emath	96 b
Elæa portus	61 b	Emathia	59 a
Elæus, & adhærens promonto.	59 a	Emathia	60 b
Elæus	61 b	Embolæa	95 a
Elam	98 a	Embolima	119 a
Elana oppidum	98 b	Embolium uicus	106 a
Elancorum Emporium	116 b	Emerich	40 b
Elar	98 b	Emerita	30 a
Elatae flu. ostia	82 a	Emefa	97 a
Elatea	62 b	Eminacium	45 a
Elb	39 a	Emmaus	98 a
Elbocoris	30 a	Emodes mons	116 a
Elbora	33 a	Emodorum pars occidentalis	112 b
Elcebus	37 b	Emodorum etiam, & eorum, qui Serici dicuntur pars orientalis	113 a
Eldana	32 a	Emona	43 a
Eldana	122 b	Emorreï	98 a
Elegia	94 a	Empelathra	119 a
Elere	97 b	Emporicus sinus	66 a
Elea Pergamorum naualia	83 a	Emporie	31 a
Electrae flu. ostia	65 a	Emporium Segestanum	51 b
Elephantina insula	76 a	En	
Elephas mons	79 a	Enderum	45 b
Elisuri	106 a	Enetia	85 b
Elisuri	98 a	Engada	98 a
Elisuri	63 a	Engium	52 b
Elisuri	63 a	Eniandos	90 b
Elisuri	63 a	Enisipia	76 a

Ptolemæi.

Enna	52 b	Erech	99 b
Enona	44 a	Erene	124 b
Enosciuitas	38 a	Eres	38 b
Entelia	89 b	Ereffus	179 b
Entella	52 b	Eretria	63 a
Entellæ flu. ostia	45 b	Eretriæ	61 a
		Erfordia	41 a
Eo		Erffort	41 a
Eordei	60 a	Erga	34 a
		Erganiciū	33 a
Ep		Ergauia	34 a
Epetium	44 b	Ergauica	33 a
Epha	52 b	Eriboea	82 a
Ephesiades insulæ	52 b	Eriboea	60 b
Ephesus	83 a	Ericenum	51 a
Ephialtium promonto.	84 b	Ericis portus	45 b
Ephitifa	65 b	Ericis sinus intima	ibidem
Ephyra	64 b	Ericodes insula	152 b
Epia	64 a	Ericus	98 a
Epiacum	27 a	Ericusa	52 b
Epicæros	98 a	Ericusa insula	61 b
Epicaria	45 a	Eridanus	46 b
Epidamus	59 a	Erigonum fluuius	60 a
Epidaphne	96 b	Erj flu. ostia	35 b
Epidaurus	64 a	Erincum	62 b
Epidaurus	44 b	Erineus	62 b
Epidaurus	64 b	Erineus portus	63 b
Epidij populi	27 a	Eris flu.	49 a
Epidium	26 a	Eristhe ciuitas	106 a
Epidium promonto.	26 a	Erihini scopuli insulæ	82 b
Epitecta	82 b	Ernaginum	38 b
Epina	64 b	Errebantium promonto.	151 a
Epiphania	96 b	Eruptio Sirbonidis paludis	73 a
Epiphania	90 b	Erupa	100 b
Epitaufa	119 a	Erymna	84 a
Epiri situs	61 a	Erythia insula	67 a
Epitherias	79 a	Erythræa	29 b
Epla insula	65 a	Erythræ	83 a
Epoma	61 b	Erythræa insula	67 a
Eporedia	47 b	Erythræum promont.	65 b
		Erythron locus	72 a
Eq		Es	
Equestrus	37 b	Esbuta	98 b
		Escaloua	97 b
Er		Escarpanto	84 b
Erga	64 b	Escua	29 a
Eræum	51 a	Esebon	98 b
Eragiza	96 b	Eser	79 b
Erbellus	52 a	Esermia	49 a
Erchoas	79 b	Esino	46 b
Erdini populi	25 b	Esino flu.	46 b
Erdonia	49 b	Esium	48 b
Ereapolis	64 a	Essedon	113 b
		Essina Emporium	79 a

Index

Estani	72 a	Excestre	28 a
Estuoti	61 a	Exielese petrę	74 a
Estobara	110 b	Exiliffa ciuitas	66 b
		Eximiliū	64 a
		Exopolis	91 b
		Fa	
		Fache	69 b
		Fadida	87 b
		Faenza	48 a
		Fæfulæ	48 a
		Falacrium promonto.	31 b
		Falerinum	48 a
		Falifci populi	48 a
		Fama Iulia	29 a
		Famaugusta	23 a
		Fanaticus sinus	47 a
		Fanestris	46 b
		Fano	46 b
		Fante	46 b
		Fanum Dianæ	82 a
		Fanum Fortunæ	46 b
		Far de Constantinopoli	38 a
		Far de Gallipoli	39 a
		Faruazanū	46 b
		Fauentia	29 a
		Fauentia	31 a
		Fauentia	48 a
		Fe	
		Felix Iulia	93 b
		Felina	48 a
		Fenesia	82 a
		Ferensia	48 a
		Ferentium	48 a
		Ferentinum	49 a
		Ferini sinus interior recessus	123 b
		Ferino	48 a
		Feronia ciuitas	31 a
		Fessa regia	67 a
		Fesse regnum	66 a
		Fi	
		Ficaria insula	31 b
		Fidenæ	49 a
		Fidentia	47 b
		Fidentiola	47 b
		Fillea	38 a
		Finnonicus sinus	33 b
		Finus portus	43 b
		Fionda	87 b
		Firenze	48 a
		Firmium	48 a
		Fisera	
Estani	72 a		
Estuoti	61 a		
Estobara	110 b		
Et			
Etalia	84 b		
Etelesta	32 b		
Eteta	36 a		
Ethini	70 a		
Erobefa	33 b		
Etonia	88 a		
Etruria	43 b		
Eu			
Euandria	30 a		
Euangeliorum, id est bonorum nunciorum			
portus	79 a		
Euenthia	62 a		
Eubocæ magnæ descriptio	63 a		
Eubocæ situs	ibidem		
Eucarpia	84 a		
Eucratidia	110 b		
Eudiphus	88 a		
Eudoxata	89 a		
Eudoxiara	88 a		
Eudrapa	99 a		
Eueni flu. ostia	62 a		
Eufrates flu.	93 b & 99 a		
Euhippia	83 b		
Euia	60 b		
Eulai flu. ostia	104 a		
Eumenia	84 a		
Eumolphida	38 b		
Euonimos insula	32 b		
Euonyma	32 b		
Eupatoria ciuitas	34 b		
Euphratisia	96 a		
Euporia	60 b		
Europus	60 a		
Europus	60 b		
Europus	96 a		
Europus	103 b		
Eurotæ flu. ostia	64 a		
Eurotæ flu. origo	64 a		
Eurymedontis flu. ostia	86 b		
Eufene	86 a		
Eufimara	89 b		
Eusta	63 a		
Euxinus pontus	36 a		
Ex			
Ex flutius	26 b		
Examiliū	62 a		

Ptolemæi.

Gelanus	78 a		
Gelasa	97 a		
Gelda ciuitas	92 b		
Geldrenses populi	37 a		
Geldrenses	40 a		
Gella	32 a		
Gemmaruris	98 a	∴	
Genech	87 b		
Genefaritides lacus	96 a		
Gengen	41 a		
Genoua Genes	45 b		
Genua	45 b		
Genuensis regio	45 b		
Georgiani	92 b	∴	
Gephyra	96 b		
Gepidia	35 a		
Geræa	30 a		
Gerania	65 a		
Gerasa	97 a		
Gerasa	98 b	∴	
Gerbo	71 b		
Gerbo	79 b		
Gerenia	65 a		
Gerepa	103 b		
Gereftus portus	63 a		
Gertengo	52 a	∴	
Gerifluuij ostia	33 a		
Gerionis infula	67 a		
Gerifa	71 b		
Germani in Hispania	33 a		
Germaniæ magnæ litus	39 a		
Germanica Legio septima	31 b		
Germanicia	96 a		
Germanopolis	86 a		
Germanorum castra	67 b		
Germiana	68 b		
Gerra	97 b		
Gerra ciuitas	106 b		
Gerraicus finus	106 b	∴	
Gerrapolis	71 b		
Gerre	96 b		
Gerrei	106 b		
Gerrei fluuij ostia	92 b		
Gerrum terminus	73 a		
Gerunda	34 a		
Gerusa	90 b	∴	
Gesara	97 a		
Gesboro	26 b		
Gesodunum	42 b		
Gesoriacum nauale	36 b		
Gesuri	97 b	∴	
Getara ciuitas	92 b		
Gete	90 b		
Getulia	77 b		
Geza	106 a		
			Gi
		Gibaltar	28 b
		Gibel	95 b
		Giblin	98 a
		Gibraltar	66 b
		Giger	69 a
		Gigia	31 b
		Gigliuæ	68 a
		Gillius mons	70 a
		Ginapolis	86 a
		Gindarus	96 b
		Ginea regnum	81 a
		Ginofa	65 b
		Gir amnis	77 a
		Gira Metropolis	78 b
		Giratha	107 b
		Girgiris mons	77 a
		Giro	81 b
		Girona	34 a
		Gisira	71 a
		Gizama	99 b
			Gj
		Glandimirum	31 b
		Glanum	38 b
		Glaucanis infula & ciuitas	71 b
		Glaucum promonto.	73 a
		Glaucum	74 a
		Glifma	94 a
		Glogauia	41 a
		Gloganu	41 a
		Glofyra	71 b
		Glota estuarium	26 a
		Gloucestre	27 b
			Gn
		Gnisna	41 a
		Gnopopolis	83 a
		Gnostus	65 a
		Gnupha	98 a
			Go
		Goaria	97 a
		Gobæum promontorium	35 b
		Godasa	89 a
		Golitia	42 b
		Gomadeorum infulæ duæ	80 b
		Gomara	102 a
		Gomorite	85 b
		Gomphi	41 a
		Gondali populi	119 b
		Gonnus	60 b

Ptolemæi.

Hammoniaca regio	73 b	74 a	Heraclia	60 b
Hammoniaca regio		73 b	Heraclia	38 b
Hammorum ciuitas		74 a	Heraclia Phtiotidis	61 a
Hanofer		40 b	Heraclium	65 b
Harabib		97 b	Heraclium	34 b
Harpassa		84 a	Heraclum	34 a
Harusteim		41 a	Herae, hoc est Iunonis insula	78 b
Harpyiarū insulæ		65 a	Heraea	64 b
Hassia regio	..	40 a	Herbipolis	41 a
Hascenburg		37 b	Herbira	32 a
Haza		98 a	Hercanū	34 a
			Herculeū fretus	28 a
He			Herculis aræ	99 a
			Herculis ciuitas magna	75 b
Hebristū ostia		58 a	Herculis fanum	45 b
Hebron		97 b	Herculis harenæ montes	72 a
Hecateia		63 a	Herculis insula	31 b
Hecatompelum		61 b	Herculis parua urbs	75 a
Hecatompelis		65 a	Herculis portus	43 b
Hecatompilon Regia		103 a	Herculis portus	46 a
Hedaphtha ciuitas iuxta finem		69 b	Herculis portus	31 a
Hedui		36 b	Herculis promonto.	26 b
Hegitmatia		41 a	Herculis promonto.	66 b
Heidelberg		41 a	Herculis promonto.	87 b
Heleni		61 a	Herculis templum	71 b
Helia		98 a	Herculis turris	72 a
Helia		46 a	Hercuniates	43 b
Helice	..	64 b	Hermæa extrema	69 a
Heliopolis		97 a	Hermæa extrema	73 a
Heliopolis		73 b	Hermæa insula	51 b
Heliopolis		73 a	Hermæa promontorium	65 a
Helis		64 b	Hermæum promontorium	50 b
Hellas		62 a	Hermetis, uel mercurij ciuitas	75 b
Hellepontia Phrygia		82 b	Hermi fluuij fontes	83 a
Hellepontus		82 b	Hermi fluuij ostia	83 a
Helua		86 a	Hermione	64 b
Helnetij		37 b	Hermonactus uilla	57 b
Helycon Musis sacer	..	62 b	Hermonassa	91 a
Hemefa		97 a	Hermonassa	87 b
Henghedi		98 a	Hermonthis	76 a
Heorta		122 b	Hermopolis	75 b
Heoa		69 b	Herona	44 b
Hephæstia mediterranea		61 a	Heroopolis	73 a
Heptadelpi mons		66 b	Heroum ciuitas	75 b
Heptanefa insula		121 a	Herpis	67 a
Heraclia		95 b	Hesperia Ceras seu cornu extrema	77 a
Heraclia		103 b	Hesperia	45 b
Heraclia		84 a	Hesperia occidentalis	28 a
Heraclia	..	65 b	Hesperides insule	78 b
Heraclia		96 b	Hesperidū hortus	72 a
Heraclia		52 a	Hesperis	72 a
Heraclia		54 b	Hesseni	97 b
Heraclia ad Latmon		83 a	Hedandia insula	28 a
Heraclia ponti		82 a		
Heraclia Sintica		60 a	Hi	
Heracliticum ostium		73 a	Hibelis	97 b
				d ij

Ptolemæi.

Jalyfus		75 a	Ida mons		65 b	& 83 b
Jani mælah		97 b	Idæus			65 b
Jamba		101 a	Idicara		100 a	& 101 a
Jambia uicus		106 a	Idimus			84 a
Jamefa æstuarium	∴	26 b	Idomena			60 b
Jamna		34 b	Idubeda mons			31 a
Jamnia		98 a	Idumanij flu. ostia	∴		26 b
Janafum		30 b	Idumea			98 a
Japha		97 b	Idunum			42 b
Japidia		44 b	Iebus			98 a
Japigiū promō, qd' & Salentinū diciē		46 b		Ic		
Japodes		44 b	Iena æstuarium			26 a
Japydes		44 b	Ienech			87 b
Jarganum		82 b	Iera petra, hoc est Sacra petra			65 b
Jarlath		67 b	Ieracum uel Accipitrum uicus			107 a
Jarzitha	76 b	& 78 a	Ieracum uel Accipitrum			108 a
Jasonium	102 b	& 110 a	Ierax			74 b
Jasonium promontorium		87 b	Ierni fluuij ostia			25 b
Jaspis		33 b	Iespus			34 b
Jassus	83 a	& 89 b	Iesscu terra			73 a
Jasti flu. ostia		112 a		Ig		
Jatinum		36 b	Igilgili		∴	67 b
Jatur		121 a	Igmani flu. ostia			34 b
Jazarti fluuij ostia		112 a		Ii		
Jafges		53 b	Ilae fluuij ostia			26 b
Jazygum Metanastarum situs		55 a	Ilarcuris			32 b
	lb		Ilichestre urbs			27 b
Iberia Ibera		28	Ilegium			60 b
Iberiae		91 a	Ilercaones		31 a	& 33 b
Iberiae situs		92 b	Ilerda			34 b
Iberi fluuij fontes		31 a	Ilerdenses			34 a
Iberi flu. medium	∴	31 a	Ilergetes populi			34 a
Iberi flu. ostia		ibidem	Ilibiris flu.			38 a
Ibericum pelagus		180 a b	Ilica			70 b
Ibirtha		107 b	Ilienses			50 b
Ibis		75 b	Ilipa Iipa		∴	29 a
	Ic		Ilisi fluuij ostia			62 a
Icaria		84 b	Iliissus			85 a
Icariū pelagus	82 b	83 a	Iliturgi ciuitas			28 b
Icarta		121 a	Ilium			85 b
Ichara		108 b	Ilieris fluuij ostia			38 a
Ichthyoessa		84 b	Iliberis		∴	38 b
Ichthyophagi		123 b	Ilicias			33 b
Ichthyophagoru sinus, qui maxime se exten-			Ilicis			33 b
dunt		106 b	Iliciatu Portus			31 a
Ichthys extrema		64 a	Ilipula			29 a
Iconium		88 b	Ilipula mons			29 b
Icosium		67 b	Ilipula magna			29 a
Ictius portus		36 b	Illiridis Dalmatiae aut Liburniae situs			44 a
Icur		121 a	Illora ciuitas			28 b
	Id		Illua insula		49 b	& 51 b
			Illuratum			34 b
						d iij

Index

Illyberis	29 a	Iogana ciuitas	124 a
Ilunum	33 b	Iol	67 b
Ilurbida	32 b	Iolai	30 b
Ilurgis	28 b	Iolchos	39 b
		Iomanes	117 b
Im		Iomnyum	67 b
Imatus mons, cuius finis	111 b	Iomusa	118 b
Imbros	38 b	Ion mons	81 a
Imbrum insula	38 b	Ionacapolis	104 b
Imichara	32 a	Ionia	63 b
Imma	26 b	Ionia	83 a
Imola	48 a	Ioppe	27 b
		Iordanis fluuij pars, quæ uersus Genesaritudē est lacum	26 a
In		Iorum	60 a
Ina	32 b	Iospica	44 a
Ina	27 a	Iotape	20 b
Inachia regio	64 a	Iouis extrema	124 a
Inachi fluuij origo	64 a	Iouis fanum	83 b
Inachi fluuij ostia	ibidem		
Inachorium	65 a	Ip	
Inapha	170 b	Ipori fluuij ostia	32 a
Inarime	49 b	Ippaniates sinus	45 a
Inatus	65 b		
Indabara	118 b	Ir	
Inde	120 b	Irala	107 b
Indi fluuij fons	117 b	Irath	68 a
India superior	112 b	Iria	47 b
India inferior et superior	116 a	Iria Flauia	31 b
Indiæ intra Gangem situs	116 a	Irinopolis	20 b
Indiæ extra Gangem situs	121 b	Iris flu. ostia	87 b
Indicomordana	111 a	Irlandia Ireland insula	25 a
Indigetes populi	34 b		
Indigetes Indigeti	31 a	If	
Indoscythia	119 a	Ifacæ fluuij ostia	26 b
Inesia	52 a	Ifalæcus	30 a
Ingena	36 a	Ifamnum promonto.	25 b
Inna	115 a	Ifaura	86 b
Inspruck	42 a	Ifauria	86 b
Insubres	47 a	Isburi flu. ostia	52 a
Insula dicta Boristhenes	37 b	Ifca	28 a
Insula Elephantina	76 a	Ifchalis	27 b
Interamnia	48 b	Ifcheri	78 b
Iuteramnum flauium	31 b	Ifchya	49 b
Interamnum	31 b	Ifcina	71 b
Intercatia	31 b	Ifcopolis	87 b
Intercatia	32 a	Ifidis insula	80 b
Intima sinus Scylacæi	46 b	Ifidis portus et templū	80 b
Intimus sinus in quo est Tilauempti fluuij ostium	47 a	Ifius mons	78 b
Inutrium	42 a	Iflandia insula	28 a
		Ifmeni fluuij ostia	62 b
Io		Ifmenius	62 b
Iobula	23 a	Ifone	102 a
		Ifpa	89 a
		Ifpalis	

Ptolemæi.

Isipalis	29 a	Iulia Libyca	34 a
IsPELLUM	48 b	Iulia Cæsarca	67 b
IsPINUM	33 a	Iulia traducta	66 b
IsPOLUM	48 b	Iulia campestris	67 a
IsPORIS uicus	96 b	Iulia pietas	47 a
Issa insula & ciuitas	45 a	Iulia Myrtilis	29 b
Issedon Serica	113 b	Iuliac	37 a
Issedon Scythica	112 b	Iulias	97 b
Issus	90 a	Iulida	63 a
Ister	39 b	Iuliobona	36 a
Ister ciuitas	57 a	Iuliobriga	32 b
Ister flu.	39 b	Iuliogordus	83 b
Isteuones	40 a	Iuliola ciuitas	51 a
Isthmos Achillei cursus	53 a	Iuliomagus	36 a
Istonium	33 a	Iuliopolis	82 b
Istonum	46 b	Iuliopolis	89 b
Istriana ciuitas	106 b	Iuliopolis	84 a
Istriani flu. ostia	54 b	Iulis	63 a
Istrion	56 a	Iulium præsidium	30 a
Istropolis	57 b	Iulium Carnicum	42 b
Istula flu.	19 b	Iuna	93 a
Isuium	48 b	Iuncaria	34 b
Isurium	27 a	Iuollum	43 b
		Iunonis templum	71 b
It		Iunonis templum	28 b
Italica	29 a	Iunonis, quæ Autolaa insula	78 b
Itamos portus	106 b	Iunora	71 b
Itanus ciuitas	65 b	Iura mons	37 a
Ithaca Echinades insula, & eiusdem nominis ciuitas	62 a	Iustinopolis	49 b
Ithagarus	118 b	Iuuenatium	46 b
Ithar ciuitas	106 b		
Ithome	63 a	Iz	
Itiobriges populi	35 a	Izatha	68 a
Itium promontorium.	36 b		
Itoana	84 a	K	
Ituma æstuarium	26 a	Kararus	71 a
Iturissa	34 a	Karbasana	114 a
Ityca	69 a	Kent	26 b
Ityz flu. ostia	26 a	Kirkbi	27 a
		Krekhornuuel	28 a
Iu		La	
Iubalda	31 a	Laan	64 a
Iucara	100 a	Laaththa	107 b
Iucia	39 a	Laba	107 a
Iudæa	96 a	Labaca	118 a
Iudenburgum	42 b	Labadea	63 a
Iudenburgk	25 a	Labbana	99 b
Iuernia Inuernia insula	25 a	Laberris	31 b
Iuernis	25 b	Laberus	25 b
Iuficum	48 b	Lablatum	43 a
Iuga Acrocerauniorum montium	108 a	Labocla	118 b
Iula	108 a	Lac de Geneue	38 a
Iulia	28 b		

Index

Laccipalus	73 b	Lanubium	49 a
Laccobriga	32 a	Laodicia	95 b
Laccuris	33 a	Laodicia combusta	86 b
Lacedaemon	6 a	Laodicia super Lyco	84 a
Lacedaemonia	64 a	Laodrine	97 a
Lacetani	34 a	Lapatia Cory promontoriū, quod & Trileucū	
Lachere	108 a	dicitur	30 b
Lacibis	29 a	Lapacia	29 a
Laciburgium	40 b	Lapeto	95 a
Lacinium promonto.	46 b	Lapigia	47 a
Lacippo	29 a	Lapithe	60 a
Laconia	64 a 65 a	Lapithi flu. ostia	95 a
Laconimurgi	30 a	Lapithos ciuitas	ibidem
Lacriaffus	89 b	Lapones	53 b
Lacus Cimini	48 a	Lappa	65 b
Ladana	89 a	Lapulla	49 b
Ladeneris	89 b	Laranda	83 b
Læa seu Veneris insula	72 b	Larassa	103 b
Læana	98 b	Lares	70 b
Læaniti	106 b	Larice regio	119 b
Læbris	107 b	Lariagara	123 a
Læetani	31 a	Larinum	49 a
Lælia	29 a	Laris flu. ostia	106 b
Læodamantinum	74 a	Lariffa	59 b
Læpa magna	29 a	Lariffa	61 a
Læerte	87 a	Lariffa	73 a
Læganicorū specus	72 a	Lariffa	96 b
Lægnutum	67 b	Larta	61 b
Lægula hodie	45 b	Larumna	83 a
Lægyra	54 b	Laruncisæ insulæ duæ	71 b
Læitu. ostia	46 a	Larice regio	116 b
Lala	94 a	Las	64 a
Lama	30 a	Lascoria	85 a
Lambæsa	70 b	Lasicej	71 a
Lamego	30 a	Lasippa	123 a
Lamitu. ostia	90 a	Lassira	33 b
Lamia	61 a	Latania	82 b
Lamida	68 b	Lathonis flu. ostia	72 a
Laminium	33 a	Lathrippa	107 b
Lamires	83 a	Latini	46 a
Lamius	83 a	Latini	48 b
Lampfacus	82 b	Latitus flu.	90 a
Lamus	90 b	Latiti	90 b
Lancia oppidana	30 a	Latitus flu.	90 b
Lancianum	49 a	Latium	45 b
Lancobriga	30 a	Latobici	43 a
Landosia	86 a	Latone ciuitas mediterranea	75 a
Langiati	31 b	Latorum ciuitas	76 a
Langres	37 b	Lattha	107 b
Lango	84 b	Lauania	45 b
Languedoc	38 b	Lauaniæ comitatus	47 b
Laniang prefeturę	89 b	Lauara	30 a
Lanigara	68 a	Lauinium	49 a
Lanos flu.	113 a	Laus flu.	46 a
Lante	66 b	Laustaffa	89 b
		Laxeta	33 a
			Lazi

Ptolemæi.

Lazi	Le	92 a	Lerida Leyda	
Læ		7 a	Lerna	34 a
Leandis		89 b	Lerone insula	65 a
Leantes sinus		106 b	Lertosa	39 a
Lebadia		63 a	Lesa	33 b
Lebena	..	65 b	Lesa	31 a
Leccio		46 b	Lesbos Acolica insula	34 a
Lechæum uauale		63 b	Lelina	84 b
Lectum promontorium		82 b	Lelkerd	46 b
Lees uicus		106 a	Lestorum regio	28 a
Legerda		94 b	Lestorum regio	121 b
Legio prima, Inde Traiana Legio		37 b	Lete	122 b
Legio secunda augusta		28 a	Lethei flu. ostia	60 b
Legio sexta Nicephorica		27 a	Lethe flu.	65 b
Legio uigesima Nicephoria		27 b	Lethes	30 b
Legio trigesima Vlpia		37 b	Letoa insula	72 a
Legio Germanica septima		31 b	Letoia insula	65 b
Legionensis episcopus		31 b	Lethon	62 a
Legum		52 b	Leucæ uel Albæ Camini	72 a
Leitani populi		34 b	Leucæ uel Albæ Napæ	74 a
Lenium ciuitas		54 a	Leucaritus	74 a
Lelannonius sinus		26 a	Leuscaspis portus	41 a
Leleges		62 b	Leucas extrema	73 a
Leleges	..	83 b	Leucates	61 b
Lelegis		83 a	Leuce acete, uel Album littus	61 b
Lemanus lacus		38 a	Leuce	73 a
Lemannonius sinus		26 a	Leuce insula	121 a
Lemani		31 b	Leuci, id est Albi montes	57 b
Lemans		36 a	Leuci populi	65 b
Lemnos insula		61 a	Leucimma promonto.	37 b
Lemouices	..	35 a	Leuce	61 b
Leniticus sinus		105 b	Leucogeum	74 a
Leniticus		98 a	Leucopetra extrema	73 a
Lentudum		43 a	Leucophoris	46 a
Leona		87 b	Leucos, hoc est Albus portus	84 b
Leon	..	31 b	Leucosia	73 b
Leon		36 b	Leucosiria	58 b
Leoudoul		36 a	Leucosyria	89 a
Leonica		33 b	Leucosyris	87 b
Leontini		52 a	Leucosyrorum cubitus	87 b
Leontis flu. ostia	..	95 b	Leuctrum	64 a
Leontium		52 a	Leugæsa	89 b
Leontopolis		75 a	Leuni	42 a
Leonum promontoria		65 b	Leuphana	40 b
Leonum ciuitas		75 a	Lexobij Lylicux	36 a
Leonum promontoria		63 a	Lexubij	35 b
Lepanthum		62 a	Lexubij	36 a
Lepiditorum ciuitas	..	76 a	Li	
Lepontini		47 b	Lianum ciuitas	53 a
Leprium		64 b	Liba insula	109 a
Lepte extrema		73 b	Libana	33 a
Leptis parua		69 b	Libanus mons	96 a
Leptis magna		69 b	Libarus	47 b
Leria, quæ etiam Edeta dicitur		33 b	Libarnum	47 b
			Liberia	29 a

Index

Libias	98 a	Liffus	65 a
Libici montes ab occidentali plaga Nili am- nis	73 b	Liternum	46 a
Libifoca	33 a	Littus annexum	51 a
Libni flu. ostia	25 b	Lituania	52 b
Libora	33 a	Liua	32 a
Libunca	31 b	Liunia	52 b
Liburnia	44 b	Liuo	46 a
Libya palus	70 a	Lixa	67 a
Libye nomi	74 a	Lixos	67 a
Libyarchæ	73 b	Lizifis	35 b
Libyssa	82 a		
Liciati	42 a	Lo	
Licinniana	30 a	Lobetani populi	33 a
Licuini	50 b	Lobetum	33 a
Liganira	118 b	Lobregat flu.	31 a
Ligees populi	74 a	Locani flu. ostia	46 a
Ligiris flu. ostia	25 a	Locharna	114 b
Lignitz	41 a	Locho	91 a
Liguria	45 b	Locoritum	41 a
Liguria	47 b	Locrae flu. ostia	50 a
Lilæa	62 b	Locris ciuitas	46 a
Lilybeum ciuitas & promont.	52 a	Locri	62 a b
Limera	64 a	Locus unde solunt, qui in Chrysam nauis gant	117 a
Limes magni sinus uersus Sinas	122 a	Lodrin flu.	44 b
Limici populi	32 a	Loegria que et Anglia	26 a
Limni, quæ deserta est	26 a	Loere	35 a
Limni flu. ostia	30 b	Logi populi	27 a
Limofaleum	41 a	Logia flu. ostia	25 a
Limiso	95 a	Logia flu. ostia	25 b
Limoges	35 a	Logroño	32 b
Limon	35 a	Loi flu. ostia	59 a
Limonum	35 a	Lombardia	47 a
Limofin	35 a	Lomelina uallis	47 b
Limuici	35 a	Londinium	27 b
Limyra	85 b	Londinū Londres London	27 b
Limyri flu. ostia	85 a	Lobris	30 b
Limyric regio	116 b	Longi fluuij ostia	26 a
Limyricæ mediterranea ab occidentali quidem parte	120 b	Longones	37 b
Lincoluia lyncolu	27 b	Longonis	52 b
Lindum	27 a	Longoum	84 b
Lindum	27 b	Longum promont.	52 a
Lindus	85 a	Lonibare Indi flu. ostium	116 b
Lingones	37 b	Lopadusa insula	71 b
Linia flu.	30 b	Lopfica	44 a
Lintz	42 b	Loreto	46 b
Lipara insula & ciuitas	52 b	Loryma	85 a
Lirimiris	40 b	Lorymus	85 a
Liris flu. ostia	46 a	Lofanae lacus	38 a
Lirus	87 b	Lotharinguia	37 b
Lisbona	29 b	Lotoa insula	62 a
Lifontio	47 a	Lotophagi	70 a
Liffa	34 a	Loubenburg	40 b
Liffa	45 a	Louino	47 a
Liffus	44 b	Loxæ flu. ostia	26 b

Lu

Ptolemæi.

Lu			
Luanci populi	32 a	Lycaonia	88 b
Lubeni populi	32 a	Lycaones	84 b
Lubidum oppidum	92 b	Lyche	95 b
Lublana	43 a	Lycopolis	76 a
Luca	43 a	Lycetus	65 b
Lucani	46 a	Lycus	87 b
Lucani	49 a	Lychnidus	60 b
Lucania	49 a	Lichnites palus	94 a
Lucentum Contestanorū littoralis ora	31 a	Lyci flu. fontes	83 a
Luceria	49 b	Lyci flu. ostia	95 a
Lucho	72 b	Lyci flu. ostia	53 a
Luci Idonesij	51 a	Lycomedis palus	73 b
Lucina ciuitas	76 a	Lycus flu.	82 a
Lucopibia	26 b	Lycus amnis	102 a
Lucus Augusti	31 b	Lydda	98 a
Lucus Asturum	31 b	Lydia	98 b
Lucus feroniae promonto.	45 b	Lidia	96 b
Lucus Feroniae Colonia	48 a	Lydia	83 b
Lucus saltus dei	51 a	Lydijs flu. ostia	59 b
Luentium	27 b	Lyncestis	60 b
Lugana	107 b	Lynxama	78 b
Lugdunum Colonia	35 b	Lyon	36 b
Lugdunum Metropolis	36 b	Lyrbe	87 a
Lugidunum	41 a	Lyfa	98 b
Lugionum	43 b	Lysias	84 a
Lugodinum	36 b	Lysias	64 b
Lugubalia	27 a	Lysimachia	58 b
Luma	100 b	Lysinia	87 a
Lumel	47 b	Lystra	86 b
Luna	45 b		
Lunæ montis promonto.	29 b	Ma	
Lung portus	45 b	M Agramum metropolis	124 b
Lunæ promonto.	45 b	Macala	108 a
Lunarium promon.	31 a	Macaria	84 b
Lunenburg	40 b	Macaria uel fortunata insula	80 b
Lungones	31 b	Macaria	95 a
Lupurdum	41 a	Macaros	65 a
Lupia	41 a	Macaron	57 b
Lupia	46 b	Macatute	72 a
Luporum ciuitas	76 a	Macedones Hyrcani	83 b
Lurinum	50 b	Macedonię situs	59 a
Lusitanię situs	29 b	Macidos	59 a
Lusparia	33 b	Macna	107 a
Luspię	46 b	Macolicum	25 b
Lussonium	43 b	Macodama	69 b
Lutetia	36 b	Macomaca uilla	69 b
Lutzelburg	37 a	Macomades	69 b
		Macoraba	107 b
Ly		Macopsifa	51 a
Lybia	76 b	Macra flu.	45 b
Lybici	47 b	Macrini	50 b
Liburnus portus	46 a	Macris	84 b
Lycaonia	64 b	Macris insula	63 a
		Macron tichos, hoc est lōgus murus	58 a
		Madauicus	106 a

Index

Madagascar insula	81 a	Maguda	99 a
Madaque	91 a	Magulaua	108 a
Madafara	107 b	Magur	121 a
Madaurensis	70 b	Magura	78 a
Madethubadus mons	68 a	Maguza	98 b
Madi	39 a	Magydis	86 b
Madia	92 a	Maine	36 a
Madiana	107 a	Maiorica	34 b
Madoce ciuitas	106 b	Maiuste	66 b
Madrid	32 b	Maionia	97 b
Madurus	70 b	Malaca	28 b
Mæandri flu. ostia	83 a	Malacha	121 b
Mæandri fluuij fontes	83 a	Malacha	121 b
Mæandrus mons	122 a	Malaga	28 b
Mælitara	84 a	Malanga Regia Bassaronagis	121 b
Mænomeni montes	31 a	Malao emporium	79 a
Mæonia	83 b	Malata	120 a
Mæotis palus	90 b	Malconfeglio	43 a
Mæotæ populi	91 b	Malea extrema	64 a
Mæotis palus	33 a	Maleos	26 a
Mæfoli populi	121 a	Maleucolon promontorium	121 b
Mætona	104 b	Malcuentum	49 a
Mæpa	94 b	Maleum	64 a
Mæfoca	109 b	Malgrado	31 b
Mæthath uilla	106 a	Maliaca	31 b
Mætonium	34 a	Maliana	115 b
Mæzæi	44 b	Maliba	120 a
Mafaliæ fluuij ostia	63 a	Malichi duæ	108 a
Megalopolis	87 a	Maliarpha Emporium	117 a
Magaris	120 a	Maliattha	98 b
Magassetæ	33 b	Mallada ciuitas	106 b
Magindana ciuitas	106 b	Mallianum	43 a
Magna Græcia	49 b	Mallorca insula et ciuitas	34 b
Magna Græcia	46 a	Mallus	90 a
Magnata urbs	25 a	Malo	90 a
Magnesia extrema	39 b	Malta	71 b
Magnesia penes meandrum	84 a	Maluana flu.	66 b
Magnesia penes Sipylium	83 b	Maluchat	78 a
Magnana	43 a	Maluæ fluuij ostia	67 a
Magnum Delta	74 b	Maluæ fluuij ostia	66 b
Magnum littus	79 a	Maluesia	64 a
Magnum littus	79 a	Mamala uicus	106 a
Magnum promontorium iuxta principium		Mambuta	59 b
magni sinus	121 b	Mamechia	93 a
Magnum littus	106 a	Mamertinum	32 a
Magnum Gangis flu. ostium	117 a	Mamorthac	97 b
Magnus portus	77 a	Mammyda	105 a
Magnus portus	28 b	Mamre	97 b
Mago	34 b	Mamuga	96 b
Magorum insula	80 b	Manapia urbs	25 b
Magorum sinus	106 a	Manchannæ	99 b
Magnus portus	26 b	Manchester	27 b
Magnutia	37 b	Mandagara	103 a
Magrada flu.	30 b	Mandagarlis	102 b
Magri	83 a	Mandaith uicus	79 a
Magrilocus	74 a	Mandalæ populi	120 a
		Mandanga	

Ptolemæi.

Mandanga	77 a	Mare nigrum	90 b
Mandagora	116 b	Mare mortuū	97 b
Mandæ flu. ostia	117 a	Mare de Sur	121 b 123 b
Mandæ fluuij fontes in Aruræis montibus	118 a	Mareifalis	97 b
Mandrus mons	77 a	Mare nigrum	53 a
Manfredonia	49 b	Mare rubrū	98 a
Manfredonia	46 b	Marcotis	73 b
Mangi prouincia	123 b	Marcotis	74 a
Mangi	123 b	Marcotus	73 a
Mania extrema	84 b	Mareu insula	80 b
Maniena	123 a	Mareum promont.	116 b
Maniolæ insulæ decem	123 a	Mareura metropolis, quæ & Malthura	123 a
Manippala	120 b	Margana ciuitas	124 a
Manliana	48 a	Margara	118 b
Manliana	30 a	Margath	96 b
Manliana	68 a	Margianæ situs	109 b
Manoba	28 b	Margus fluuius	110 a
Manparus mons	70 a	Maria palus	73 b
Mantinorum ciuitas	30 a	Mariama	108 a
Manfuchis	74 a	Mariame	96 b
Mantinia, quæ et Antigoniam dicitur	64 b	Mariana ciuitas	30 a
Mantitur	120 b	Mariandini	82 a
Mantua	47 a	Marianū promont. & ciuitas	ibidem
Mantua	32 b	Marianus mons	29 b
Maocosmos metropolis	107 b	Maridunum	27 b
Maometta	69 a	Mariæ burgum	33 b
Mapeta	90 b	Marimata	108 a
Maps	98 a	Marionis	40 b
Mapura	117 a	Marionis altera	40 b
Mara metropolis	107 b	Marithæ montes	107 a
Maraba Mariaba	107 b	Marithis	107 a
Marabina	72 b	Maritima ciuitas Colonia	18 b
Maracanda	110 b	Maritimæ stationes	72 a
Maracodra	110 b	Mariza	38 a
Maraga	101 a	Marmarica	72 b
Maranthi uicus	72 b	Marobudum	41 a
Mararmanis portus	39 a	Maroga	88 b
Maranai	44 a	Maronia	97 a
Marasdi	107 b	Maronia	37 b
Marata	107 b	Marpara	88 b
Marathon	63 a	Marrasium	104 b
Maratus	96 b	Marrheculaudi	40 b
Marbota	97 b	Marriche	105 a
Marcalæ fluuij ostia	45 b	Marruchini	48 b
Marcha Taruisina	47 a	Marfacubi	77 a
Marcha Anconitana	46 b	Marseille	38 b
Marchia uetus	40 a	Marfi	48 b
Marchia noua	40 b	Marsonia	44 a
Marcianes lacus	102 b	Martha flu.	46 a
Marcodana	35 b	Martegue	38 b
Marcurgiū	40 b	Martua	34 a
Mardache ciuitas	106 a	Marubij fluuij ostia	90 b
Mardara	89 a	Maruca	111 a
Marde	102 a	Marucini	46 b
Mare Galileg	96 a	Masadalis	74 a
		Masatat	76 b
			c ij

Index

Masburgi	12 b	Mediæ situs	102 b
Masicytus mons	85 a	Mediccaræ	71 a
Masim	108 b	Medina cœli	33 a
Masius mons	99 a	Medina de Rufeco	31 b
Masora	89 a	Medina Talnabi	98 b
Massa	98 a	Mediolanæ, quæ & Mediolaniū	47 b
Massilia Græca ciuitas	38 b	Mediolanenses	47 a
Massie fluij ostia	76 b	Mediolanium	27 b
Massilienses	45 b	Mediolanium	35 a
Massitoli flu. ostia	77 a	Mediolanium	36 a
Massitulus fluius	77 a	Mediolanium	40 b
Massycites mons	85 a	Mediolum	33 a
Mastanur	120 b	Mediomatrices	37 b
Maste mons	80 a	Mediterranea Arfinoe	75 b
Maste ciuitas	80 a	Medium Iberi fluij	31 a
Masthala	107 b	Medoflanium	41 b
Mastitæ populi	74 b	Medulli populi	38 b
Mastusia promontorium	59 a	Medullum	42 a
Masuchis	74 a	Mega id est magnum promont.	67 a
Masz Meuse flu.	36 b	Megabari	80 a
Matalia	65 b	Megalipolis	64 b
Matifa	50 b	Megalopolis	64 b
Matrini fluij ostia	46 b	Megalofus	88 a
Mattiacum	41 a	Megaluda	88 a
Matustana	94 b	Megara	52 b
Maube	99 a	Megara	69 a
Maui	91 a	Megara	88 b
Mauri Maurusij	67 a	Megaræ	62 a
Mauritanæ Cæsariensis situs	67 a	Megaris	63 a
Maxeræ flu. ostia	109 b	Megista	85 b
Maxilua	29 a	Mego	34 b
Maxime insula	85 b	Meiffem	41 a
Maxime septentrionalia Danubij	43 b	Melamphylus	84 b
Maxula	69 a	Melan mons	106 a
Maxula uetera	71 a	Melanes montes Asaborum dicti	106 b
Maxulla	69 a	Melange Emporium	117 a
Maydberg	41 a	Melanis uel nigri flu. ostia	58 a
Maza quæ & Cæsarea	88 b	Melas	58 a
Mazaca	88 b	Melas fluius	88 a
Mazalia	74 a	Melasa	83 a
Mazara	94 b	Melago	51 b
Mazaræ fluij ostia	52 a	Melchone	63 b
		Melcynda	116 b
		Meldæ	36 b
Me		Meldenfes	ibidem
Meari fluij ostia	30 b	Melena	61 b
Meaulx	36 b	Meletes	88 a
Mecha	98 b	Meletis	75 a
Mechelburgenses	40 a	Meli regnum	81 a
Mechlessus	92 a	Meligene insula	45 a
Mecona	64 b	Melindæ regnum	81 a
Mecyberneus flexus	59 b	Meliodium	41 a
Medaua	98 b	Melitara	61 a
Medbah	98 b	Melite	45 a
Medena	89 a	Melite ciuitas	71 b
Medena	102 b	Melite insula, in qua ciuitas Melite	71 b
		Melitene	89 a
			Melitena

Index

Mineuræ promonto.	46 a	Monache	124 b
Miniū fluij ostia	30 b	Mordi portus	124 a
Minix ciuitas	71 b	Monacho	45 b
Minuagara	117 a	Monachum	42 a
Miño flu.	30 b	Monadi fluij ostia	51 b
Minoa	63 b	Monacda	26 a
Minoa portus	63 b	Monasterium	40 a
Minoa portus & promont.	64 a	Mondañedo	11 b
Minoe mons	64 b	Mondæ fluij ostia	29 b
Minorica	34 b	Mondi insula	80 b
Minoum	65 b	Mondi Emporium	79 a
Minturnæ Colonia	49 a	Monexi	69 b
Minya	84 b	Mongal	82 b
Minyus	63 a	Monocaminum	74 a
Mircum	70 b	Monodaçtilus mons	79 a
Mirmex insula	71 b	Monccci portus	45 b
Mirobriga	33 a	Monoglossum Emporium	116 b
Mirobriga	30 a	Monoratinum uinum	89 a
Mirobriga	29 a	Mons argenteus	46 a
Mirtoum pelagus	82 b	Mons altus	46 a
Misenum	46 a	Mons Gibraltar Zibattar	28 b
Misia	93 a	Mons Iouis Moniui	51 a
Misistratus	65 a	Mons maior	30 a
Misua	69 a	Monspeffulanus	38 a
Miformus	73 b	Mons sanctæ Catherinæ	98 b
Missetia	64 a	Mons sancti Michaelis	29 b
Misthium	86 b	Mons sanctus	65 b
Misynus insula	71 b	Montes alij ignobiles	107 a
		Montflacon	48 a
Mn		Montpellier	38 a
Mnemium promontorium	78 b	Mont Visol	47 b
Mniara	68 a	Montuosa Chersonensus	76 a
		Mophidis flu. ostia	116 b
Mo		Mopli ostia uel lares	90 b
Moca	98 b	Mopli fons	89 b
Mochura	107 b	Mopsopia	86 b
Mocontiacum	37 b	Mora	43 b
Modana Modena	47 b	Mora	57 b
Modiana	105 b	Morauia	40 b
Modogulla	120 b	Morea	63 b
Modon	64 a	Moreck	43 a
Modoni fluij ostia	25 b	Mori	79 b
Modunga	67 b	Moricambe æstuarium	26 a
Modura aut Deorum	118 b	Merini populi	36 b
Modura Regia Pandionis	121 a	Moroeca	32 b
Modutti Emporium	124 b	Morthula	87 b
Moeridis lacus	73 b	Moruetrum	33 b
Moesia	56 b	Moruedre	ibidem
Mogolistanum caput	108 b	Morunda	103 a
Molachath flu. ostia.	66 b	Morunda	120 b
Molicria	62 a	Moryllus	60 b
Molochath.	67 a	Mosca amnis	53 b
Molossi	61 a	Mosca regia	91 b
Mona insula	26 a	Mosceni	83 b
		Mocha portus	106 a
		Moschici montes Armeniæ	93 b
		Moschouitzæ	53 b
		Moscouia	

Index

Nagnia	48 b	Naupaetus	62 a
Nagrammo	119 a	Nauplia nauale	64 b
Nalera	34 a	Naustathmos portus	72 a
Nalcua	27 b	Naxi insulae Cycladum ciuitas	63 b
Namadi fluij ostia	116 b	Naxio portus	82 a
Namadi flu. fontes à monte Vindio	118 a	Naxuana	94 a
Namaris	114 a	Naxum	32 a
Namaxa	97 a	Naym	69 b
Namnita	36 a	Nazada	103 a
Nanagunae fluij ostia	116 b	Nazama	97 a
Nauagunae flu. fontes à mōte Vindio	118 b		
Nande	103 a	Ne	
Nanellus	88 b	Neapolis	9 a
Naugaloge	122 b	Neapolis	62 a
Nanichae populi	118 b	Neapolis	39 b
Nanigæris	121 a	Neapolis	64 b
Nanigena	117 a	Neapolis	97 b
Nannetes	36 a	Neapolis, quæ & Leptis magna	69 b
Nantes	ibidem	Neapolis regnum	46 a
Nanse Nancy	37 b	Neapolis	84 a
Napata	79 b	Neapolis Colonia	69 a
Napegnis oppidum	106 a	Neapolis	72 a
Napuca	35 b	Neapolis	86 b
Nar Narcuta flu.	44 b	Neapolis	46 a
Narangara	70 b	Neapolitæ	31 a
Narbali populi	32 a	Nebiorum regnum	8 a
Narbona	38 b	Nebio	30 b
Narbona Colonia	45 a	Nebis fluij ostia	30 b
Narbon Colonia	38 b	Nebriffa	29 a
Narbonensis Galliae situs	38 a	Nechesia	73 b
Nardinium	31 b	Necla	98 b
Nardiuium	36 b	Nedinum	44 b
Narius flu.	30 b	Neetum	32 a
Narnia	48 b	Negapotimo	92 a
Narona Narenta	45 a	Negran	107 b
Naronis fluij ostia	44 b	Nelaxa	97 b
Narlingæ regnū	119 b	Neli fluij ostia	30 b
Narthacum	61 a	Nemanturiffa	34 a
Narulla	120 b	Nemausium Colonia	38 b
Nasamones	75 b	Nemea	64 a
Nasathath flu. ostia	67 b	Nemesium	74 a
Nasica	119 b	Nemetani populi	32 a
Nasium	37 b	Nemetes	37 b
Nasunia	92 a	Nemetobriga	31 b
Natalia	81 b	Nemofum	35 b
Natisonis fluij ostia	47 a	Nemours	36 b
Naualia	40 b	Nemus Dianæ promonto.	33 a
Nauaris	91 b	Neocesarea	88 a
Nauarra	34 a	Neogilla nauale	106 b
Nauarra	30 b	Neomagus	27 b
Naubarum	34 a	Neomagus	37 b
Naucratis ciuitas	75 a	Nensa	70 b
Naulibi	118 a	Nepa	48 a
Naulibis	114 b	Nepeta	48 a
Naulochus	83 a	Neper flu.	33 a
Naustouionis flu. ostia	30 b		
			Nepheles

Ptolemæi.

Nephelis	90 a	Nigra fylua	40 a
Neptumni aræ	69 a	Nigramma metropolis	117 a
Neprunium	46 a	Nigranigramma metropolis	119 b
Nequinum	48 b	Nigri lapidis	74 a
Neritium	61 b	Nigris flu.	77 a
Neritum	49 b	Nigritus palus	77 a
Nerium promontorium	30 b	Nigropontus	63 a
Nertobriga	29 a	Niguza	103 b
Nertobriga	33 a	Nili ciuitas mediterranea	73 b
Nerua flu. ostia	30 b	Nili ostia septem	73 a
Neruij	37 a	Nimes	38 b
Neruij populi	37 a	Ninica	90 b
Neruij	47 b	Ninitue	102 a
Nefactium	47 a	Ninus	83 a
Nefactum	47 a	Ninus	102 a
Nefi flumi. ostia	37 b	Niomagus	35 a
Nefisphira	72 b	Nion	38 b
Nessum	36 b	Nioffum	34 a
Nestus	37 b	Niphanandra	103 b
Nestus	39 a	Niphandra	114 b
Nefus flu.	39 a	Nipista	109 a
Netata	71 a	Nisa Niza	43 b
Netindana	36 b	Nisæa, quæ & Megara dicitur	62 a
Neuers	35 b	Niserge	104 b
Neufchatel	37 b	Nisibis	114 a
Neuport ciuitas	28 a	Nisibis	99 b
Neuris	38 b	Nisibs	99 b
Neumarck	41 a	Nisua	69 a
Neyster flu.	33 b	Nitra Emporium	116 a
		Nitriotæ	74 b
Ni		Nitriotæ & Osaitæ quorum situs	73 b
Niæ fluuij ostia	77 a	No	
Niara	96 b	No ciuitas	73 a
Nicæa	81 b	Noegauceliæ fluuij ostia	30 b
Nicæa Massiliensium	45 b	Noeodunum	36 a
Nicæa	82 b	Noeomagus	36 b
Nicephoria	27 a b	Noeomagus	38 b
Nicephorium	99 b	Noeomagus ciuitas	35 b
Nicephorius amnis	95 a	Noia	31 b
Nichor	81 b	Nola	46 a
Niciæ	75 a	Nola	49 a
Nicomedia	81 b	Nomades	111 b
Nicij	75 a	Nomentum	49 a
Niconium	37 b	Nomisterium	41 a
Nicopolis	90 b	Nommana	108 b
Nicopolis	89 a	Nomos	72 b
Nicopolis	98 a	Noph	75 b
Nicopolis iuxta Æmum	38 a	Nona	44 a
Nicopolis, quæ iuxta Nesum est	38 b	Nora ciuitas	31 a
Nicopolis in sinu Ambratico	61 b	Norba Cæsarea	30 a
Niga	93 a	Norcia	48 b
Nigæa	110 a	Nordlingen	41 a
Nigilgia	68 b	Norici	42 b
Nigir flu.	77 a	Normandie	35 b
Nigra metropolis	78 a		

Index

Northtync flu.	26 b	Nyssa	89 b
Nortuegia	41 b		
Nofalene	89 b	Oa	
Nofara	85 a		
Noti cornu promontorium	79 a	Oafitæ	73 b
Notingham	27 b	Oafis magna	74 b
Notium promontorium	25 b	Oafis parua	74 b
Notium promonto.	123 b		
Noua ciuitas	41 a	Ob	
Noua ciuitas	76 a		
Noua mœnia	53 a	Obæra	100 b
Nouæ	57 a	Obila	30 a
Nouantæ populi	26 b	Obnobij montes	39 b
Nouantum Cherfonefus, & eiusdem nominis		Obocæ fluij ostia	25 b
promontorium	26 a	Obona	102 a
Nouara	47 b	Obricolum	48 b
Nouaria	47 b	Obris	38 a
Nouemniæ	60 a	Obucola	29 a
Noudaugufta	32 b	Obucula	29 a
Nonidunum	43 a	Obulco	28 b
Nouij flu. ostia	26 a	Obulcum	28 b
Nouium	31 b		
Nouus portus	26 b	Oc	
Nu		Oca montes	31 a
Nuzesium	41 a	Occidentale ostium Indi fluij, quod Sagapa	
Nube	77 b	dicitur	116 a
Nubarta ciuitas	124 a	Occidentalis insulæ finis	108 a
Nubię regnum	78 b	Oceli promonto.	26 b
Nuceria	47 b	Ocelis Emporium	106 a
Nuceria Colonia	48 b	Ocelum	31 b
Nuceria Colonia	49 a	Ocelum	30 a
Nuceria Appulorum	76 b	Ocerra	113 b
Nuij flu. ostia	76 b	Ochus fluius	110 a
Nuidunum	57 a	Ocitis insula	28 a
Numana	46 b	Ocriculum	48 b
Numantia	32 b	Ocrinũ promon. qd' & Dānoniũ dicit	26 b
Numidia noua	70 b	Octapolis	85 a
Numidæ	67 b	Octodurum	32 a
Numistrum	49 b	Octopitarum promonto.	26 a
Nurenberg	41 a		
Nuroli	71 a	Od	
Nursia	48 b		
Nufaripa	126 b	Odagana	100 b
Nygdofora	119 b	Odera	39 b
Nymphæa insula	51 b	Odeflus	57 a
Nymphæum	54 b	Odmana	97 a
Nymphæum promonto.	59 b	Odoga	88 b
Nymphæus portus	50 b	Odomantice	60 a
Nympharũ cubile	124 a	Odyssia seu Vlixia promonto.	52 a
Nyfa	84 a		
Nyfa	85 b	Oe	
Nyfa	97 a		
Nyfa Niffa	110 a	Oca	63 a
		Oca	69 b
		Ocaffite	74 b
			Oebalia

Ptolemæi.

Olibera		Olicana	27 a
Oebalia	99 b	Olimacum	43 a
Oecardes amnis	64 a	Olimpia Pifa	64 b
Oecardi flu. fons	113 a	Olina	4 b
Oecath	112 b	Olinæ flu. ostia	33 b
Oenant'ia	67 a	Oliosipon	29 b
Oene	51 a	Olit	32 b
Oeneanda	65 a	Olleastrum promont.	66 b
Oenci flu. ostia	83 b	Olmuntz	41 a
Oenoa	44 a	Olochoera	120 b
Oenog	63 a	Oloron	33 b
Oeoneandros	83 b	Oloros	60 a
Oenoe	65 a	Oluca olucense episcopiū	31 b
Oenone Oenapia	63 a	Olulis	3 b
Oenotria	43 b	Olus	63 b
Oenotrij	48 b	Oliarus	63 b
Oenunia	103 a	Olympi montis	60 a
Oenus flu.	41 b	Olympiada	38 b
Oescus Triballorum	57 a	Olimpici Iouis ludr	64 b
Oestros	86 b	Olympus ciuitas	83 a
Oesyma	59 b	Olimpus Mysiæ mons	82 a
Oeta mons	60 a	Olympus mons	93 b
Oetæi sinus intima	62 b	Olyra	60 b
		Olyfas mons	86 a
	Og		
Ogdamus mons	73 b		Om
Ogunar	29 a	Omanum Emporium	107 b
Ogygia	63 a	Omatrinus flu.	46 b
Ogyris	108 b	Ombi	70 a
	Oi	Ombraea	99 b
		Omenogara	120 b
		Omiza	113 b
		Omphalium	61 b
			On
Olast. un	29 a	Onchesmus portus	61 b
Olapua	107 b	Onzum	44 b
Olbafa	87 a	One Oue	67 a
Olbafa	88 b	Onij	73 b
Olbafa	90 b	Onne	103 b
Olbia	86 b	Onoba	28 b
Olbia ciuitas	51 a	Onobalistoria	28 a
Olbia, quæ & Borysthenes dicitur	54 a	Onobalusturia	28 a
Olbia	81 b	Onugnathos extrema	83 a
Olbia ciuitas	38 b	Onugnatos, id est Asini maxilla extre-	
Olbianus portus	51 a	ma	64 a
Olbis Olbiopolis	54 a	Onuphis	73 a
Olbus	90 b		Oo
Olchacites sinus	69 a		
Olchymium	44 b		
Oleatro	29 a		
Olena	63 b		
Olenus	62 b		
Olenus	63 b		
Olenus	86 a	Ooxellum	26 b
Ogalis	86 a		Op
Oliba	32 b		

Index

Ophiodi fluuij ostia	76 b	Oria	29 a
Ophiufa	37 b	Oria oreto	33 a
Ophiufa	63 b	Orientalis ostium Tigridis amnis	104 a
Ophiufa	85 a	Origucla	33 b
Opini	50 b	Orini flu. ostia	52 a
Opinum	50 b	Oriza	97 a
Opipergium	47 a	Oriza	117 a
Opisena	58 b	Orleans	36 a
Opitergum	47 a	Orminius mons	82 a
Oplandia	41 b	Ormus	108 b
Opone Emporium	79 a	Orneon uel auium extrema	124 a
Opotura	120 a	Orneum uel auium insula	80 b
Oppidum	68 b	Orneorum uel auium	124 b
Oppinum	67 a	Orniaci	31 b
Oppidum nouum Colonia	68 a	Oro insula	74 b
Opus	62 b	Oroatidis fluuij fontes	104 a
Opuntij	62 b	Oroatidis fluuij ostia	104 a
		Oroba	102 a
	Or	Oroba	102 a
Ora	109 a	Ormandus	89 a
Oracana	103 a	Orontes mons	120 b
Oran regia	67 b	Orontis fluuij ostia	95 b
Orarani portus	77 a	Oropus	62 b
Orbadari	119 a	Orosana	113 b
Orbadari	79 b	Orosologia	85 a
Orbanassa	87 a	Orossus mons, cuius fines	112 a
Orbelia	60 a	Orrea	27 a
Orbia	45 b	Orrea	56 b
Oroby flu. ostia	38 a	Orthaga	99 b
Orbita	71 a	Orthiana	114 a
Orbita	52 a	Ortholia	84 a
Orbita	115 b	Ortholia	95 b
Orbitellum	46 a	Orthura Regia Sornatis	121 a
Orcades insulae	28 a	Orton	46 b
Orcas promontorium	26 a	Ortona	46 b
Orcelis	33 b	Ortopla	44 a
Orcelis	58 b	Ortopula	44 a
Orchada ciuitas	28 a	Ortopana quae & Carura	114 b
Orchimus	61 b	Ortopeda mons	3 a
Orchoe	101 a	Ortygia	63 b
Orchomenus	63 a	Orubium promontorium	30 b
Orcia	34 a	Orudij montes	117 b
Orcinum nemus	40 a	Orymagdi flu. ostia	90 a
Orcophanta	120 a	Orza	118 b
Ordessus	54 a		
Ordolucis montes	26 b & 27 a	Os	
Orduices populi	27 a	Os orientalis Ana flu.	28 a
Orbatis ciuitas	104 b	Osca ciuitas	51 a
Orense	31 b	Osca	29 a
Orestis	59 a	Osca	34 a
Oretani populi	33 a	Osca	115 b
Oreton Germanorum	33 a	Oscla	47 b
Oreum Oricum	61 a	Oseriates	41 a
Oreus	63 a	Osica	93 a
Organa	108 b	Osicerda	31 b
		Osincum	

Ptolemæi.

Olinum	30 b	Pacensis	38 b
Olismij	36 a	Pachia extrema	31 a
Olmes	32 b	Pachinus promontorium	52 a
Olla	60 b	Pachnamunis	75 a
Ollæ montis	60 a	Pachinum	52 a
Olligerda	33 b	Pacidare oppidum	116 b
Ollonaba	29 b	Paciorus	52 a
Olla	119 b	Paconia infula	52 b
Olla	74 b	Pacoria	99 a
Ostama	107 a	Pactoli fluuij fontes	83 a
Ostaphos	58 b	Pactya	58 a
Osteodes infula	52 b	Pacthyæ	58 a
Ostia	46 a	Padeburna	40 a
Ostia Padi fluuij	46 b	Padi fluuij ostia	46 b
Ostium occidentale Tanais flu.	53 b	Padua	47 a
Ostium orientale Tanais flu.	ibidem	Padyandus	89 b
Ostobalaffara	118 b	Paea infula	67 a
Ostra	48 a	Pælonium	31 b
Ostracine	73 a	Pæones	42 b
		Pætauonium	31 b
	Ot	Pætuuium	43 a
		Pagafæ	59 b
Otadeni populi	27 a	Pagaficus sinus	59 b
Otero de rey	31 b	Pagæ	62 a
Othrys montis	60 a	Pagra	96 b
Otronto	46 b	Pagrafa	121 a
Ottaiolca	32 a	Pagrafa	122 a
Ottorocora ciuitas	113 b	Palanda	123 a
Ottorocoras mons	113 a	Palandæ flu. ostia	121 b
	Ou	Palanta	50 b
		Palanza	47 b
Ouetensis	31 b	Palemariæ uicus	72 b
Ouetensis episcopus	31 b	Palencia	32 a
Ouiedo	31 b	Paleobiblus uel uetus Biblus	97 a
Ouporum	44 b	Palæpaphos	95 a
	Ox	Palæsepsis	82 b
		Palermo	51 b
Oxi fluuij ostia	109 b	Palæstinæ ludææ situs	97 b
Oxi fluuij ostia	112 a	Palibothra	120 a
Oxia promonto.	124 a	Palibothri populi	120 a
Oxiana	111 a	Palibothri populi	102 a
Oxonia Oxenford	27 b	Palicotra urbs	120 a
Oxyrynchos	75 b	Palicotra urbs	120 a
Oxyrynchus	75 b	Palindromos extrema	106 a
	Oz	Palinza	104 a
		Paliurus	74 b
Ozene Regia Tiafcani	119 b	Palla ciuitas	50 a
Ozoa	104 b	Pallantia	32 a
Ozoabis	119 b	Pallantiæ fluuij ostia	31 a
Ozoana	120 a	Pallas palus	70 a
	Pa	Palliana	113 b
		Pallura	120 b
P		Palma	34 b
Acensis ciuitas	29 b	Palmyrine	97 a
		Paloda	55 b
		Paltos	95 b

Index

Paludes marinæ	72 a	Paraboli	119 a
Palura ciuitas	117 a	Paracanece	114 a
Palura ciuitas	117 a	Parachana	103 b
Palus, quæ sub Paliuro est	72 a	Paradene regio	115 b
Palustres Albanicæ duæ	93 a	Parætonium	73 a
Pamifus	64 a	Paralais	88 b
Pamifus	57 a	Paralia	61 b
Pampanis	76 a	Paralia regio	117 a
Pamphiliæ situs	86 b	Paralia Soretanorū	121 a
Pamphiliū pelagus	86 b	Paradilus	27 a
Pamplona	34 a	Parapiotæ populi	119 b
Pamonia ciuitas	28 a	Paraxia	60 b
Panagra	78 a	Paraxia	59 b
Panassa	120 a	Parbara	105 a
Panassa	119 a	Parca	55 a
Pandatoria insula	49 b	Pardabathra	119 a
Panda	111 a	Parentium	47 a
Pandara	149 a	Paremo	47 a
Pandassa	123 b	Pari insulæ ciuitas	63 b
Pandea gens	118 b	Paria	97 a
Pandioni populi	120 b	Paria	84 a
Pandioni populi	118 b	Pariardis montis fines	93 b
Panephysis	75 a	Parias	123 b
Pania	64 b	Parias regio	123 b
Paniardis	90 b	Pariedi montes	93 b
Panis extrema	85 a	Parienna	41 a
Panis insula	80 b	Paris	36 b
Panisi flu. ostia	64 a	Parisa	82 b
Pannonia	65 b	Parisara	123 a
Pannoniæ superioris situs	43 a	Parisi	36 b
Pannoniæ superioris situs	42 b	Parisene Regio	115 b
Pano uicus	79 a	Parisi populi	27 a
Panormus	51 b	Parium	82 b
Panormus portus	72 b	Parma	47 b
Panormus portus	61 b	Parnafus mons	62 b
Panormus	65 b	Parodana	104 b
Panormus portus & ciuitas	59 b	Parcecopolis	60 a
Panormus portus	62 a	Parolissum	55 b
Panorum ciuitas	76 a	Paropanisi situs iuxta signa tria	83 b
Pantachi fluuij ostia	52 a	Paropanisi montis situs	110 b
Pantalia	58 b	Paropanifadum situs	114 b
Pantagies	52 a	Parosta	54 b
Panti linus	24 a	Parrhasia	64 b
Panticapæa	54 b	Parisia	114 b
Panticapæum	54 b	Parisi metropolis	115 b
Pantipolis	120	Parisiana	114 b
Pantomatrium	65 b	Parta	105 a
Panyli fluminis ostia	57 a	Parthen	40 b
Panyali fluuij ostia	59 a	Parthenias	84 b
Paphara	96 b	Parthenij fluuij ostia	82 a
Paphia	95 b	Parthenium	54 b
Paphlagonia	86 a	Parthenope insula	49 b
Paphos noua	95 a	Parthenium promontorium	54 b
Paphos uetus	ibidem	Parthenope	46 a
Papia Paue	47 b	Parthenopolis	58 b
Pappa	86 b	Parthiæ situs	105 a
		Parthini	

Ptolemæi.

Parthini	60 b	Pelagia	64 b
Partiscum	55 a	Pelagia	63 b
Parthici	60 b	Pelagioti	59 b
Paruum littus	79 a	Pelagoni	60 b
Partium littus	106 a	Pelendones populi	32 b
Pasacartia	185 b	Pelenum	49 a
Pasage	120 b	Peliala	99 b
Pasarne	89 b	Pelicor	46 b
Pasarraca	105 a	Peligni	46 a
Pasiaci fluuij ostia	53 a	Peligni	46 b
Pattalena insula	119 a	Pelij montis	60 a
Pauca ciuitas	50 a	Pella	60 b
Pax Iulia	29 b	Pella	97 a
Pasicana	118 b	Pella	97 a
Pasipeda	119 a	Pellene	64 b
Pasiris	54 a	Pelodes uel Cenofus sinus	104 a
Passala	118 b	Pelodes portus	61 b
Passalus	76 a	Pelopia	83 b
Patala	119 a	Peloponnesi situs	63 b
Patalene regio	119 a	Pelori promontorium	91 b
Patalenes Cherfonefi dorsum	59 b	Pelta	84 b
Patalia	59 b	Pelusiacum ostium	73 a
Patara	85 a	Pelusium ciuitas	ibidem
Patarue	90 b	Penei fluuij ostia	64 a
Patauium	47 a	Penei flu. ostia	59 b
Patauium	82 a	Peneus amnis	60 a
Paterniana	33 a	Penna	48 b
Pateta	79 b	Pentadactylum mons	73 b
Pathmeticum ostium	73 a	Pentagramma	119 a
Pathmos	84 b	Pentapolis	72 a
Patina	94 a	Pentapolis	121 b
Patistama	119 b	Pentapolis	71 b
Patauia	42 a	Pentedaetylos	79 a
Patrae	63 b	Pentenessus	86 b
Patras	63 b	Peparethos insula & ciuitas	61 a
Patricia	28 b	Peperc	83 b
Patridana	55 b	Peperina	121 a
Patruiffa	55 b	Pepia	68 b
		Pera	58 a
Pe		Perca	57 b
		Perga	87 a
Pedalium promontorium	95 a	Pergamum	58 b
Pedafium	95 a	Pergamus	83 b
Pediai fluuij ostia	95 a	Perge	87 a
Pednopum	74 a	Periagorij Perigort	35 a
Podonia	74 a	Perimula	121 b
Pedonia insula	76 b	Perimulicus sinus	ibidem
Pedraga de la sierra	31 a	Perincari	120 b
Pega	62 a	Perinthos aut Heraclea	58 a
Pegaua	68 b	Peronticum	58 a
Pego regnum	121 b	Perorfi	77 b
Pego ciuitas	122 a	Perperanne	83 b
Pelagioti	60 b	Perphosius portus	77 b
Pelagi	60 b	Perpingnan	38 b
Pelagus Hypadis	80 b	Perfaca	118 b

f ij

Index

Persepolis	104 b	Phanagoria	91 a
Pellicus sinus	104 b	Phanassa	103 a
Persidis situs	104 b	Phandalia	94 b
Perta	86 b	Phanæa extrema	84 b
Pertia siue Perusia	48 b	Phanum Iunonis Corinthiacæ	93 b
Perugia	48 a	Phara	76 b
Perusia	48 a	Phara oppidum	98 a
Pescaria	46 b	Pharan	98 a
Pescero	46 b	Pharbætus	75 a
Peside	78 a	Pharga	100 a
Pesici populi	30 b	Pharambara	103 a
Pelsingara	89 a	Pharassa	103 b
Pessenus	86 a	Pharatha	107 a
Pessium	55 a	Pharaxa uicus	69 b
Pestum	46 a	Pharazana	115 a
Pesula	29 a	Pharia ciuitas	45 a
Petelia	49 b	Pharnace	87 b
Petilia	49 b	Pharnacia	87 b
Petirgala	120 b	Pharos insula	76 b
Petneliffus	87 a	Pharsalia	60 b
Petra	52 b	Pharus	45 a
Petra	98 b	Pharusi	77 b
Petra sancta	45 b	Pharybi fluuij ostia	59 b
Petra alba	60 a	Pharythra	121 a
Petralia	52 b	Phasaba	103 a
Petræ magnæ portus	72 b	Phascis	85 a
Petræ parvæ portus	72 b	Phaleselis	98 a
Petrocorij populi	35 a	Phasis fluuij ostia	124 b
Petrodana	55 b	Phasis fluuij ostia	92 a
Pettonia	43 a	Phasis ciuitas	92 a
Petuaria	27 a	Phausya	94 b
Peuentini Apuli	49 b	Phcebiana castra	42 a
Peucini	53 b	Phelicus	124 b
Peucini	57 a	Phellos	85 b
Peucolaitis	118 a	Phelocadri	63 b
Peulalo	65 a	Pheræ	64 a
		Pheræ	61 a
Ph		Pheræ	64 b
Phabiranum	40 b	Phcugarum	40 b
Phacusa	75 a	Phelicia	41 b
Phæacum	61 b	Phialia	64 b
Phæstus	61 a	Phiara	88 b
Phænix mons	38 b	Phicus promonto. & Castellum	72 a
Phæniana	42 a	Phigia	107 b
Phalaarna	65 a	Philadelphia	85 b
Phalac̄thia	61 a	Philadelphia	90 a
Phalacra	72 b	Philadelphia	97 a
Phalacrum promontorium	61 b	Philæ	76 b
Phalangis mons	79 a	Philæni uilla	69 b
Phalafarne	65 a	Phileum	40 b
Phalasia promontorium	63 a	Philia promontoria	58 a
Phalbini	107 a	Phidomelium	84 b
Phamotis	74 b	Philoni portus	50 a
Phanaca	103 a	Philonis	74 a
Phanagoria	54 b	Philonis uicus	72 b
		Philippi	60 b
			Philippi ciuis

Ptolemæi.

Philippi ciuitas	59 b	Phuphatena	89 a
Philippolis, quæ & Trimontium, quæ & Hadrianopolis	58 b	Phuphena	89 a
Philopolis	58 a	Phufca	83 a
Philoteris portus	73 b	Phufiana	102 a
Philoteris	73 b	Phufipara	89 b
Phinopolis	58 a	Phuth	66 b
Phiscus	84 a	Phylacæ	60 b
Phiscus	60 b	Phylacc	60 b
Phitecusa infula	46 b	Phyllytæ populi	119 b
Phitobis infula	51 b	Phyfca ciuitas	57 b
Phlegra	86 a	Phyfca	60 b
Phlexum	43 a		
Phlius	64 b	Pi	
Phloria	68 b	Piada	113 b
Phocæ	62 b	Piagenga	47 b
Phocæa	83 a	Piala	88 a
Phocuis	62 a b	Piana	30 a
Phocilis	67 a	Piarenfij	57 a
Phocra mons	67 a	Pibefeth	75 a
Phocufæ infulæ duæ	76 b	Picardia	37 a
Phœbi extrema	66 b	Picello	82 a
Phœnicia	61 b	Picearia fylua	40 a
Phœnicus portus	52 a	Picendaca	121 a
Phœnicodes infula	52 b	Piceni	46 b
Phœnicia	95 b	Piceni	48 a
Phœnicufa	52 b	Picentes	48 a
Phœnicum oppidum	105 b	Picentini	46 a
Phœnicis portus	65 a	Picentini	49 a
Phœnicus portus	73 a	Picentinorum	46 a
Phœnix caftellum	83 a	Piconium promontorium	35 a
Phœnis ciuitas	65 a	Pictaenfes	35 a
Pholoë mons	64 b	Pictones	35 a
Phora	94 b	Pida	88 b
Phorana	114 a	Pidea	53 a
Phorbantia infula	52 b	Pidna	59 b
Phorbia extrema	63 b	Pieria	59 b
Phormiæ	46 a	Piguntium	44 b
Phreata uel putei	88 b	Pinara	96 b
Phrateria	56 a	Pinara	85 a
Phratrua	110 b	Pindus mons	59 a
Phrudis fluuij ostia	36 b	Pineptimi pseudostomum	75 a
Phruræfus mons	68 a	Pinetus	32 a
Phrurium promontorium	95 a	Pinguento	47 a
Phrurium feu præfidium	121 a	Pini populi	28 b
Phrurgifatis	41 b	Pinna	48 b
Phrygia magna	84 a	Pintia	31 b
Phrygia minor	82 b	Pintia	32 a
Phthia portus	72 b	Pintia	52 a
Phinthia	52 b	Pinturia infula	78 b
Phthiotis	59 b	Pinum	56 a
Phthontis	76 a	Piperino	49 a
Phthur	79 b	Piquentum	47 a
Phthuris	79 b	Piroboridina	57 b
Phthuth fluuij ostia	66 b	Pirum	55 b
Phubatena	86 a	Pirufe	44 b

Index

Pisa	48 a	Podolara	85 b
Pisæ Colonia	48 a	Podolia	54 a
Pisæ portus	46 a	Podolia	52 b
Pisaurum	46 b	Podoperura	116 b
Pisca	109 a	Poduca Emporium	117 a
Pisciana	67 a	Poduce	124 b
Pisca	64 a	Pcccilafium	65 a
Pisidia	86 b	Pædicum	42 b
Pisidon portus	69 b	Pogla	87 a
Pisinda	71 a	Poiçtirs	35 a
Pisinda	87 a	Poiçtou	35 a
Pistoria	48 a	Pola	47 a
Pistorium	48 a	Polemonium	87 b
Pisicello	46 b	Polentia	47 b
Pistre	79 b	Polentia	34 b
Pitana	82 b	Poleur	121 a
Pitane	82 b	Polensæ	34 b
Pitane circūfluit Pitanē ciuitatem	83 a	Polistonia	92 a
Pitanifluuij ostia	50 a	Polla	109 a
Pitium	48 b	Polinen	82 a
Pitiufa	87 b	Polonia	52 b
Pityndra Metropolis	121 a	Polonia	40 b
Pityufa	65 a	Poltyobria	58 a
Pityufa	82 b	Poliaegos insula deserta	63 b
Pityufa	83 a	Polybnj	108 b
Pixūs	48 a	Polycastro	46 a
		Polyrrnenia	65 b
PI		Polytmeti flu. ostia	112 a
Placentia	47 b	Pomerani ducatus	40 a
Planasia insula	49 b	Pometia	49 a
Plantaniſtum	87 a	Pompælon	34 a
Plataeæ	62 a	Pompeiopolis	64 b
Platena	87 b	Pompeiopolis	86 a
Pleteneſſus	87 a	Pompeiopolis, quæ & Sole	50 a
Pleuramis	88 a	Ponce	49 b
Pleurona	62 b	Pons coruus	49 a
Pleuron	62 b	Ponte de luna	29 b
Phintina	73 a	Ponteris	79 b
Plintinae	73 a	Ponti & Bithiniæ situs	82 b
Plotæ	65 a	Pōtia insula	49 b
Plotinopolis	58 b	Pontica insula	71 b
Plubium ciuitas	51 a	Populonia ciuitas	45 b
Pluitana insula	78 b	Populonium promontorium	ibidem
Plumba flu.	46 b	Populonium	46 a
Plumbea insula	51 a	Poriti fluuij ostia	53 b
Plumbinum	45 b	Poroselene	82 b
Plynus	72 b	Porphiriti montis dorſum	74 a
		Porphiris	65 a
Pn		Porſica	99 a
Pnigeus	74 a	Porta auguſta	32 a
Pnups	79 b	Portacra	54 b
		Portemi	82 a
Po		Porto gaboso	65 b
Poclais	118 a	Portoſpania	109 b
		Portugallia	29 b
		Portugallo ciuitas	ibidem
		Portus	

Ptolemæi.

Portus Ptolemæis	75 b	Prionis fluij ostia	106 a
Portus Hamonis, Portifmonth	26 b	Prionotus mons	78 b
Portus magnus	28 b	Prionotus mons	106 a
Portus magnus	67 b	Prisintza	41 a
Portuari populi	120 a	Priuernum	49 a
Poryospana	104 b	Procerastis	81 b
Posidium	75 b	Procopitæ Tartari	54 b
Posidium promotorium	61 b	Procyta insula	49 b
Posidium	95 b	Proconnessus	59 b
Posidium promonto.	56 b	Proconnessus insula	58 b
Posidium ciuitas	84 b	Promōtorium magnum iuxta principium ma gni sinus	121 b
Posidium promonto.	81 b	Promontorium, quod post Temalæ fluij ostia est	121 b
Posidium	84 b	Promont. post Berobe ciuitatem	ibidem
Posidium promontorium	106 a	Promont. post Tacolā emporium	ibidem
Posidonis uel Neptuni Phanum	63 b	Promōtorium aliud post Nærium promonto rium, in quo Solis aræ	30 b
Posinara	123 a	Promontorium deinde huic proximū ibidem	
Poffenatu	41 a	Pucialia	33 a
Possidonia	64 b	Promontorium, à quo fretum, in quo Iunonis templum	28 b
Possidonia	46 a	Prophthasia	115 a
Postigia	54 b	Propontis	81 b
Potentia	46 b	Prostama	87 a
Potentia	48 a	Prothomacræ	82 a
Potentia	49 a	Prouence, Prouincia	38 b
Poticara	104 b	Prouins	36 a
Potidæa	59 b	Prusa iuxta Hyppium fluuium	82 a
Pouuefland	27 b	Prusa penes Olympum montem	82 b
Pozolo	46 a	Prusia	53 b
		Prussia	52 b
		Pruteni populi	53 b
Pr			
Praga regia	41 a		
Prasiace	118 b	Pf	
Prasij populi	120 a	Pfacum promonto.	65 b
Prasij populi	120 a	Pfatis fluij ostia	90 b
Prasia	64 a	Pfeleis flu.	76 b
Prasidium	58 a	Pseudostomi flu. fontes à mōte Bitigo	118 a
Prasodes sinus	124 a	Pseudostomi flu. ostia	116 b
Pratuta	49 a	Pseudocelis	106 a
Præcutini	48 b	Pseudostomum Gangis flu. ostium	117 a
Prædena	64 b	Pfichium	65 a
Prædena	64 b	Pfichri fluij ostia	91 a
Præguti	48 b	Pfilli	72 a
Præneste	48 b	Pfillidis fluij ostia	82 a
Præsa	60 b	Pfitara flu.	113 a
Prætoria Augusta	55 b	Pfitaci albi	123 a
Prætorium	43 a	Pfophthis	64 b
Pregnitz	42 a	Pfophis	64 b
Premis parua	79 b	Pfyllium	82 a
Premis magna	79 b		
Prepenissus	83 b	Pt	
Priapidis portus	124 a	Ptemythis	79 b
Priene	84 a		
Prima insula	65 a		
Prima fluij conuersio	82 a		
Primis	76 b		
Primnesia	84 a		

Index

Pterum promontorium	57 a	Pythia	62 b
Ptychia	61 b	Pythia extrema	71 a
Ptolemais	93 b	Pytho	62 b
Ptolemais	72 a		
Ptolemais portus	71 b	Qu	
Ptolemais serarum	79 a		
Ptolemais Herminj	76 a	Q Venca	32 a
Ptua	94 a	Quinoli	85 b
Ptuici	29 a	Quinquecclesiensis	43 b
		Quipia	69 a
Pu		Quisa	87 b
		Quiscum	83 a
Pualo	95 b	Quisitan	83 a
Pucinum	47 a	Quiza	67 b
Pudni ciuitas	106 a		
Pulendena	58 b	Ra	
Pulipula	116 b		
Puliandæ populi	119 b	R Abbath	97 a
Punda	101 a	Rachelspurg	43 a
Punnata, in qua Barillus	120 b	Ræba	25 b
Pumce	78 a	Rætiæ situs	41 b
Putea	71 a	Rage	27 b
Putea	97 a	Rages Rafe	99 b
Puteoli	46 a	Ragny	38 b
Pupulum ciuitas	51 a	Ragulia	44 b
		Rama	97 b 98 a
Py		Rameffes	75 b
		Rapalli	45 b
Pycni fluuij ostia	65 b	Raphaneæ	96 b
Pydarias	58 a	Rapsa	103 b
Pylacæum	84 b	Rapta Metropolis Barbariæ, parum à mari	
Pyle	82 a	distans	76 a
Pylei montes	80 a	Rapti fluuij ostia	79 a
Pylæi paludes	ibidem	Raptum promonto.	79 a
Pylæ Sarmaticæ	91 b	Raracara	52 a
Pyle flu.	86 a	Rarassa Metropolis	118 b
Pylemenia	86 a	Rascia	56 a
Pylus, qui & Abarmus	64 a	Ratispona	42 a
Pynder	129 b	Racha urbs	122 a
Pyrami flu. ostia	90 a	Ratiastum	35 a
Pyrami fontes	ibidem	Ratostatinibj fluuij ostia	26 b
Pyreus	62 a	Rauda	32 a
Pyrenci montes	30 b	Rauennæ castellū	47 a
Pyrenci montes	31 a	Rauenna	46 b
Pyrenes promontorium	35 a	Rauj fluuij ostia	25 b
Pyrencorū montiū incuruatio	31 a	Raurici	37 b
Pyrenes mons	35 a	Raxaniabes	69 b
Pyrgi	46 a		
Pyrgo sacellum	46 a	Re	
Pyrgos Euphranta	69 b		
Pyron pedium, id est, campus	66 b	Reblata	96 b
Pyrrhæa	61 a	Redintuinum	41 a
Pyrra	83 a	Regia	96 b
Pyrra	84 b	Regia	25 b
Pystus	84 a	Regia altera	ibidem
Pythæum	60 b	Regianum	37 a
			Regina

Ptolemæi.

Regianum	37 a	Rhinocorura	73 a
Regina	29 a	Rhisipia	43 a
Regio Rega	47 b	Rhisiniū	44 b
Regum Lepidum Colonia	47 b	Rhium promontorium quod & Dræpanum dicitur	63 b
Regium Iulium	46 a	Rhium promontorium	50 a
Regni populi	27 b	Rhitymna	65 b
Remenses	37 a	Rhizala portus	124 a
Reins	37 a	Rhizana	115 a
Renes	39 a	Rhifus portus	87 b
Rerigonius sinus	26 a	Rhoara	103 a
Retigonium	26 b	Rhoas	84 a
Rego	46 a	Rhobonda	68 b
		Rhoda ciuitas	31 a
Rh		Rhodani orientale ostium	38 a
Rha flu. ostia	91 a	Rhodani occidentale ostium	38 a
Rhabana regia	107 b	Rhodia	85 b
Rhabana ciuitas	123 b	Rhodiæ	49 b
Rhabmathom	98 b	Rhodope mons supra Nesum fluuium atque Ebrum	38 a
Rhadiuicus	107 a	Rhodope	31 a
Rhæda	108 a	Rhodus	85 a
Rhætiaria Myforum	36 b	Rhodus ciuitas	85 a
Rhaga	103 b	Rhoctius mons	50 a
Rhaga	72 b	Rhogana	108 b
Rhagæa	105 b	Rhogomanis flu. ostia	104 b
Rhagia	101 a	Rhombiti parui flu. ostia	ibidem
Rhagiana ciuitas	115 b	Rhosne flu.	38 a
Ramata	95 b	Rhombiti magni flu. ostia	90 b
Rhamidana	55 b	Rhossus	95 b
Ramnae populi	119 b	Rhuconium	55 b
Rhamnus	63 a	Rhuda	115 a
Rhamnus portus	65 a	Rhuda	105 b
Rhādamarcotta, in qua Nardus	123 a	Rhusipe	69 b
Rhapha	122 b	Rhuspina	69 b
Rastia	86 b	Rhymnici montes	112 a
Rhatta	101 a	Rhindaci fluuij ostia	82 a
Rhaugara	114 a	Rhymnus	112 a
Rhaumathi pagus	105 b		
Rhauraris	38 a	Ri	
Rhazunda	103 b	Ricia	48 b
Rhea	110 a	Ricina	26 a
Rhedones	36 a	Riedanes	36 a
Rhegama ciuitas	106 b	Rigia ciuitas	25 b
Rheni flu. ostia	112 a	Rigiacum	37 a
Regāna	100 b	Rigodunium	27 a
Rhena	63 b	Rigusa	33 a
Rene	63 b	Rimino	46 b
Rheni flu. occidentalius ostium	36 b	Ripa alta	26 b
Rhesapha	97 a	Ripæ albæ	73 a
Rhesipha	99 a	Riphei montes	53 b
Rhesena	99 b	Risinum	44 b
Rhesia secunda	42 a	Riso	87 b
Rhetinum	65 b	Rittium	43 b
Rhaphia	97 b	Riulaua	41 a
Rhisina	99 b		
Rhingiberi	123 a		

Index

Rizana	45 a	Rufcionis fluij ostia	38 a
Rizana	115 b	Rufconie	67 b
Rixonicus sinus	44 b	Rufcuriū	67 b
Ro		Rufellæ	48 a
Roan	37 a	Rufibis portus	66 b
Robodunum	41 b	Ruficada	69 a
Robogdij populi	25 b	Ruficibar	67 b
Robogdium promotorium	25 b	Ruffocoru	67 b
Rocenburg	42 a	Ruffia	52 b
Rochelle	34 b	Ruffiæ regnum	34 a
Rocuri ciuitas in promont.	124 a	Rusticana	30 a
Rodes	35 b	Rustonium	67 b
Rodūna	36 b	Rufubirfis	67 b
Rofensis ciuitas	26 b	Rutani	35 b
Rogela	50 b	Rutepi Rutipe portus	27 b
Rohais	99 b	Rutheni	35 b
Roma	48 b	Rutheni	34 a
Romandiola Romagna	46 b	Rutubis	66 b
Romandues	37 a	Rutuli	48 b
Romania	57 b	Rutupiæ	27 b
Romulea	29 a	Ruzafus	67 b
Roseillon	38 b	Ry	
Roscokium	40 b	Ryffadirum	66 b
Rotani fluij ostia	50 a	Ryffadium promont.	77 a
Rotha urbs	122 a	Ryffadius mons	77 a
Rotestre ciuitas	26 b	Sa	
Rothomagus	36 a	Saana	97 a
Rothomagus	37 a	Saba	79 b
Rotueil	42 a	Sabadibæ insulæ	123 a
Roxicum	50 b	Sabæi Arabes	187 a
Ropolani	53 b	Sabagina	89 b
Ropolani	54 a	Sabaiticum	79 a
Ru		Sabaleffa Indi flu. ostium	116 b
Ruacensij	51 a	Sabalaffus	88 b
Rubiconis fluij ostia	46 b	Sabalia	88 a
Rubonis fluij ostia	52 a	Sabana	119 a
Rubra ciuitas	50 a	Sabana Emporium	121 b
Rubricata	34 b	Sabanis	86 a
Rubricati fluij ostia	31 a	Sabara ciuitas	121 b
Rubricati flu. ostia	69 a	Sabare populi	120 a
Rubricatus fluuius	69 b	Sabastricum os	79 a
Rucon	46 b	Sabath ciuitas	79 a
Rudia	49 b	Sabathra	69 b
Rubiæ	49 b	Sabata	47 b
Ruessium	35 b	Sabatia uada	45 b
Rufiniana	37 b	Sabatra	69 a
Rugium	40 b	Saba ciuitas	121 b
Runicatæ	42 a	Sabbatha Metropolis	108 a
Rufardir	66 b	Sabe	108 a
Rufazus	67 b	Sabe Regia	108 a
Rufenas	38 a	Sabe	100 a
Rufcinum	38 b	Sabelli	45 a
			Sabina

Ptolemæi.

Sabina	48 b	Sagrus flu.	46 b
Sabini	48 b	Saguntia	29 a
Sabis	109 a	Saguntum	33 b
Sabrata	7 a	Saietem	95 b
Sabriana æstuarium	26 b	Sais	75 a
Sacacia	106 a	Sala	28 b
Sacada	102 a	Sala	29 a
Sacalbina	94 a	Sala	94 a
Sacamaza uicus	69 b	Sala	84 b
Sacane	99 b	Sala	43 a
Sacarbantia	43 a	Sala ciuitas	66 a
Sacorum sinus	111 b	Salæ flu. ostia	66 a
Sacafena	94 a	Salaceni populi	120 a
Saccea regio	97 b	Salæ flu. ostia	66 b
Sacæ	111 b	Salagua	118 b
Sace	109 b	Salamania	30 a
Sacer sinus	106 b	Salambrie, quæ & Sarabraca	88 b
Sachalitæ	106 b	Salamis	95 a
Sachle	108 a	Salamis insula	65 a
Sacilis	29 a	Salanga mons	15 b
Sacolche	79 b	Salapia	46 b
Sacole	79 b	Salafij	47 b
Sacora	86 a	Salari fluuij ostia	108 b
Sacorfa	86 a	Salaria	33 b
Sacra insula	52 b	Salaria	33 a
Sacra solis extrema	106 b	Salatha	123 a
Sacri flu. ostia	50 b	Salathi fluuij ostia	76 b
Sacrone	104 a	Salathos ciuitas	76 b
Sacrum promont.	25 b	Salatia	29 b
Sacrum promont.	33 a	Salatia	29 b
Sacrum promont.	50 b	Saldæ Colonia	67 b
Sacrum promont.	29 b	Saliba	33 b
Sada ciuitas	121 b	Salduba	28 b
Sadagena	88 b	Salem	98 a
Sadi fluuij ostia	121 b	Salen	46 b
Saduce fluuij ostia	28 b	Saleni	31 b
Sæna	48 a	Salentij	49 b
Sæni flu. ostia	123 b	Salernum	46 a
Sæpri fluuij ostia	51 a	Salganeus	62 b
Sæpinum	49 a	Salia flu.	31 b
Sætabis fluuij ostia	31 a	Salica	33 a
Sagala	118 b	Salies populi	38 b
Sagala, quæ & Euthymedia	118 b	Salies	38 b
Sagalaffus	85 a	Salinæ	55 b
Sagona flu.	38 a	Salinæ	27 b
Saganeus	62 b	Salinæ	74 b
Sagani fluuij ostia	108 b	Salinæ	47 b
Sagapa Indi flu. ostium occidentale	116 b	Salinas	72 a
Sagapola mons	77 a	Saliocanus portus	35 a
Sagaris flu.	53 a	Salinum	43 b
Sagaris flu.	82 a	Salionca	32 b
Sagauana	94 b	Salucus	30 a
Sagdana, in qua Miltus	109 b	Sallis	44 a
Sageda Metropolis	120 a	Salua	43 b
Sagoda	122 b	Samotra insula	124 a
Sagra	46 a	Salma	107 b

Index

Salma	100 b	Sanctus David promontorium	26 a
Salma	107 b	Sanctus Iacobus	30 b
Salmantica	30 a	S. Thubere	38 b
Salone Colonia	44 b	S. Georgius	88 a
Saloniana	45 a	Sanctus Burein	26 b
Salonich	39 b	S. Paulus	35 b
Salpiae	46 b	S. Saluator	35 b
Salfas	38 b	Sanctus sebastianus	30 b
Saltiga	33 b	S. Stephanus	85 b
Saltus castulonensis	29 b	S. Angelus	48 b
Saltzburg.	42 b	S. Seuerinus	48 a
Saluce	47 b	S. Georgius	90 b
Saluce	78 a	Sanctus Lucas	28 b
Saluentia extrema	76 b	Sanctus Matthæus	35 b
Saluia	44 b	S. Nicolaus	65 b
Salur Emporium	117 a	S. Nicolaus	52 a
Samae	78 a	Sanctus angelus	46 b
Samarade	121 b	S. Thomas	87 b
Sarmaria prouincia	97 b	Sandabalis fluuij fontes	87 b
Samarobriga	37 a	Sandace	75 b
Sambalaca	120 a	Sandalyotis	30 b
Sambalaca	118 b	Sandana	35 b
Sambrocae fluuij ostia	31 a	Sanctus Albon ciuitas	27 b
Sambuca flu.	31 a	Sandicus portus Sanduuiich	27 b
Sami insulae ciuitas	84 b	Sanduabratris regio	119 a
Samidachis fluuij ostia	108 b	Sandus flu.	117 b
Samidace	108 b	Sanga	30 b
Sarmacanda	112 b	Sangamarta	119 b
Samnitae	36 a	Sangari fluuij ostia	82 a
Samnites	42 a	Sanguella	34 a
Samos insula	58 b	Sanina ciuitas	160 a
Samofata Legio	96 b	Sanis	84 b
Samothrace insula & ciuitas	58 b	Sanitium	47 b
Samothracia	58 b	Sannaba	118 b
Samorja ciuitas	98 a	Saocarar fluuius	99 a
Samo	84 b	Sauria	87 a
Samonium promont.	65 b	Santira	59 b
Samorra	124 a	Santones	35 a
Samus insula	61 b	Santonum promont.	ibidem
Samunis	95 a	Santonum portus	34 b
Samulis	97 b	Sanua	93 a
Sana	94 b	Santura	94 a
Sanaïs	110 b	Sapara Indiflu. ostium	116 b
Sancta maria finis terrae	31 b	Saphtha	107 b
Sancta maria finis terrae	30 b	Sapolus	122 a
Sancta maria	34 b	Sapphar	108 a
Sancta Seuerina	46 a	Sapphe	99 b
Sancta Reparata	50 b	Sapphura	97 b
Sancta Sophia	91 a	Sapri	46 b
Sanctae mariae portus	28 b	Sarabi fluuij fontes	117 b
Sancti Flour	35 b	Sarabris	32 a
Sancta felicitas	46 a	Saraca	103 a
Sancti Simeonis portus	95 b	Saraca	108 a
Sanctones	35 b	Sarace	92 a
Sanctorinum	63 b	Saraceni populi	107 a
Sanctus Venerius	45 b	Saragina	74 a
		Saragoca	

Ptolemæi.

Saragoffa	33 b	Sattula	107 a
Saragofa	52 a	Saturnia	45 b
Saralapis	51 a	Saturnia	48 a
Saralos	86 a	Saturniana Colonia	48 a
Saramane ciuitas	109 b	Satyrorum insulæ	123 a
Sarapiadis, in qua fanum	108 b	Satyrorum mons	79 a
Sararra	99 b	Satyrorum promonto.	123 b
Sarata	123 b	Sauara	102 a
Sarbacum	54 a	Sauaria	43 a
Sarbana	119 a	Sauatra	86 b
Sarbena	102 a	Sauu flu. ostia	67 b
Sarcoa ciuitas	106 b	Sauia	32 b
Sardabala	67 b	Sauia regio	43 b
Sardeua	95 a	Sauona	45 b
Sardegna	50 b	Saura	104 a
Sardica	58 b	Saurania	88 a
Sardinia insulæ situs	50 b	Satus flu	43 b
Sardiotæ	44 b	Saxonum insulæ tres	41 b
Sardis	83 b	Saxoa	103 a
Sardonici montes	44 a	Saxantium	116 b
Sardonix lapis	117 a		
Sardonis mons	117 a	Sb	
Sardos	51 a	Sberis	40 b
Sardopatoris fanum	51 a		
Sargabrafena præfectura	88 b	Sc	
Sarguntia	29 a	Scabina	103 a
Sari fluuij ostia	46 b	Scabiosa Laodicia	97 a
Sari fluuij ostia	90 a	Scafati flu.	46 a
Sariga	114 a	Scalabis	30 a
Sarifabis	120 b	Scalabiscus	30 a
Sarmagana	114 a	Scalæ Annibalis	31 a
Sarmatæ Sauromatæ	52 b	Scaldes flu.	36 b
Sarmatiæ Asiaticæ situs	90 b	Scamandri flu. ostia	82 b
Sarmatiæ in Europa situs	25 b	Scampes	60 a
Sarmaticæ pilæ	91 a	Scandalor	87 a
Sarni fluuij ostia	46 a	Scanderia	73 a
Sarnuca	99 a	Scandia	41 b
Sarmalia	85 a	Scandia insulæ	41 b
Sarona	64 b	Scandinauia	41 b
Sarpedon	90 a	Scaphe	66 b
Sarpedorum extrema	90 a	Scapitani	51 a
Sarazana	45 b	Scardo	44 b
Sartirana	47 b	Scardona	44 b
Saruena	88 b	Scardona insula	45 a
Sarum	54 a	Scardus mons	44 a
Saruum	108 a	Scarphea	62 b
Saso insula	81 a	Scarphia	62 b
Saspirene insula	76 b	Scenitæ populi	107 a
Safura	71 a	Scenitis regio	107 a
Sata	107 b	Scepfis	83 b
Satachthæ	79 b	Schalholten ciuitas	28 a
Satala	89 a	Schelectat	37 b
Satalia	86 b	Schera	52 b
Sataphara	94 a	Schmeben	40 b
Satarche	54 b		
Sataros	85 a		

g

Ptolemæi.

Selyos	38 a	Serus fluuius	122 a
Seuia	100 b	Sefamus	82 a
Semana fylua	40 a	Sessa	49 a
Semanthini pars occidentalis	122 a	Sessa	46 a
Sembra	85 a	Sestiaris extrema	66 b
Semina	105 a	Sestos	59 a
Semiramidis mons	109 a	Sestus	59 a
Semifus	89 b	Setabis	33 b
Semne	116 b	Setabisula	31 b
Semnones	46 b	Setantiorum portus	26 a
Semnones	48 a	Seteia æstuarium	26 a
Sena	110 a	Setelsis	34 a
Senagallica	46 b	Sethine	63 a
Senega regnum	81 a	Setia	28 b
Senega	77 a	Setia	34 a
Senelium	48 a	Setia	49 a
Seni fluuij ostia	25 b	Setia	49 a
Senia	44 a	Setida	29 a
Sennones	36 a	Setiensis	71 a
Sennones	46 b	Setifacum	32 b
Senogalia	46 b	Setius mons	38 a
Sens	36 a	Setuacotum	41 b
Sentica	32 a	Setubia	32 b
Sentij	39 a	Setuia	41 a
Sentina	87 b	Seuates populi	42 b
Sentinum	48 b	Seueneh	76 a
Sephet	97 a	Seuerne fluuius	26 b
Sephoris	97 b	Seuilia Seuilla	29 a
Sepias extrema	59 b	Seurri	31 b
Sepinum	49 a	Sex	28 b
Septa	66 b	Seynt flu.	26 a
Septe	84 a		
Septem castra	55 a	Sh	
Sepontia paramica	32 a	Shepey insula	28 a
Septempeda	48 a		
Sepulueda	32 b	Si	
Sequanæ fluuij ostia	35 b	Siola	88 b
Sequani	37 b	Siagul	69 a
Sera Metropolis	113 b	Sian urbs	123 a
Seraca	91 b	Sianticum	42 b
Serapionis portus & promont.	79 a	Siatutanda	40 b
Serastere	89 b	Siauana	94 b
Serbetis flu. ostia	67 b	Sibinicum	44 b
Serbinum	43 b	Sibrium	120 a
Serclus	45 b	Sicania	51 b
Serezola	32 b	Sicca ueneria	70 b
Sergentium	52 a	Sicapha	71 b
Seri fluuij ostia	122 a	Sichem	97 b
Sericeæ situs	113 a	Sichina	65 a
Serimum	54 a	Siciliæ insulæ situs	51 b
Seriphi	63 b	Sicini	63 b
Seriro	61 a	Sicor portus	35 a
Sermitium	50 b	Siculensij	51 a
Sermusa	88 a	Siculotæ	44 b
Seræpolis oppidum	90 a		
Seruia	56 a		

Index

Sicum	44 b	Sindæ insulæ tres	123 a
Sicyon	64 b	Sindiacus	91 a
Sicyonia	64 b	Sindica	91 a
Sicyoniæ	63 b	Sindita	82 b
Side	86 b	Sindocanda ciuitas	124 a
Sidena	87 b	Singa	96 a
Sidicinum	49 b	Singas fluuius	96 a
Sidon	95 b	Singidana	55 b
Sidonia	76 b	Singidunum	56 a
Sidrio	61 a	Singone	41 b
Sidrona	44 b	Singus	39 b
Sidima	85 a	Siniar Sinear	100 a
Sena	48 a	Sinibra	89 a
Sierra morena	29 b	Sinica	109 b
Sierra uermeia	ibidem	Sinigaglia	46 b
Siga ciuitas Colonia	67 b	Sinis Colonia	89 a
Sigalla	120 a	Sinope Seffa	46 a
Siganeum	92 a	Sinope	85 b
Sigara	115 a	Sinthum Indi flu. ostium	116 b
Sagarra	33 b	Sintices	60 a
Sigæ fluuij ostia	67 b	Sinus Arabicus	98 a
Siges	31 a	Sioda	93 a
Sigenca	33 a	Siparuntum	45 a
Sigeum promont.	82 b	Siphare	114 a
Sigius mons	38 a	Siphæ	62 a
Signa	44 a	Siphni insulæ ciuitas	63 b
Signia	44 a	Sipiberis	123 a
Sigrium promonto.	84 b	Sipontum Siponto	46 b
Sigua	94 b	Sippara	117 a
Silari fluuij ostia	46 a	Siphara	99 a
Silaris	46 a	Sipus	46 b
Silaris flu. ostia	67 b	Sipylus mons	85 b
Silbium	84 b	Sirbis	85 a
Silda	67 a	Sirbonis palus	73 b
Silese	67 b	Sirbonidis paludis eruptio	73 a
Silice	78 a	Sirenum insulæ	49 b
Silphiophera regio	72 a	Sirimalaga	120 b
Siluera	29 b	Siripalla	119 b
Silyn	53 a	Sirifonda	87 b
Silya	112 a	Sirmium	44 a
Simancas	32 a	Siropum	74 a
Simbri	50 b	Sisapona	55 a
Simeni populi	27 b	Sisara palus	70 a
Simerte populi	27 a	Sisaraca	32 b
Simifchi	70 b	Siscia	43 a
Simifo	85 b	Sismara	89 a
Simpfimida	105 b	Sisopa	43 a
Simoentis fluuij ostia	82 b	Sitioteuta	57 a
Simylla emporium & promon;	116 b	Sitiphensis Mauritania	66 a
Simyra	95 b	Sittace	102 a
Sin	73 a	Sittiariorum Colonia	68 b
Sina	88 b	Sittici Colonia	68 b
Sinai mons	98 b	Siuata	86 b
Sinarum sinus	123 b	Siur portus	69 b
Sinarum situs	123 b		
Sincathorium	78 a		
		SI	
			Slayne

Ptolemæi.

Slayne fluuius	25 b	Sora	49 a
		Soræ Nomades	119 b
Sm		Soreus	63 a
Smaragdus mons	73 b	Soria	32 b
Smyrna	83 a	Sorienti	46 a
		Sorna	122 b
		Sornum	36 a
So		Soroga	43 a
Soaca	107	Sorthida	101 a
Soane fluuij ostia	124 a	Sosicure	116 b
Soane flu. ostia	ibidem	Sosipi portus	106 a
Soane flu.	91 a	Sosli fluuij ostia	32 a
Soane flu. ostia	92 b	Sostenis	61 a
Soara	119 b	Sotira	114 a
Sobani flu. ostia	121 b		
Sobanus fluuius	122 a	Sp	
Sobara	88 b	Sparta	65 a
Sobotale	108 a	Spartaria	31 a
Sobrina flu. Sabrina	26 b	Speluca	96 b
Sobura Emporium	117 a	Sperchia	39 a
Socandæ flu. ostia	109 b	Sperchij fluuij ostia	ibidem
Sochchor	108 a	Sperchius fluuius	60 a
Socratis	106 a	Sphagie	65 a
Soesta	115 b	Sphantia	102 b
Sodomorum lacus	97 b	Sphragia Insula	65 a
Soeba	106 b	Spiga	82 b
Soe flu.	117 b	Spira	37 b
Soesta	46 a	Spireum promon.	64 b
Soeta	112 b	Spoleteni ducatus	48 b
Sogdianorum situs	110 b	Spoletinum	29 a
Sogocara	94 b	Spoletium	48 b
Soiffon	37 a	Spre	39 a
Soita	94 b	Spuleto	48 b
Solana	113 b		
Solci portus	51 a	St	
Solcitani	51 a	Stabali	35 b
Solcitani, Sulchitani	51 a	Stabali populi	35 b
Solenis fluuij fontes in Bittigo monte	118 a	Stachir flu.	77 a
Solenis flu. ostia	116 b	Stachiris flu. ostia	77 a
Soli	95 a	Stagabaza	119 b
Solida	95 b	Stalinim	38 b
Solis aræ	30 b	Stectorium	84 b
Solis mons	66 b	Stelesta	32 b
Solis fons	73 b	Stephane uicus	85 b
Solis insula	124 a	Sterenontium	40 b
Solis portus	124 a	Stiria	44 a b
Soloe Soli	90 a	Stlupi	44 b
Soûs	95 a	Strobi	60 b
Solynia	85 a	Stoborum promont.	69 a
Somron	98 a	Stecchades insulæ	39 a
Sone flu.	38 a	Stoora	69 a
Sophanis	74 a	Stragioni	73 a
Soptha	105 a	Stragona	41 e
Sor Sur	95 b	Stratonice	84 a
Sora	100 b		

Index

Stratonice	39 b	Suma	99 b
Stratos	61 b	Sumatra infula	124 a
Stratonis fluij ostia	102 b	Sumucis	71 a
Streuinta	41 a	Sund	40 b
Stridona	44 b	Sunium promont.	62 a
Strongelus mons	109 a	Superatij	31 b
Strongyla	32 b	Superum mare	45 b
Strongile	63 b	Supicius portus	31 a
Strongyle infula	32 b	Suph mare	28 a
Strophades	65 a	Suppara	106 b
Strues	92 a	Suptha	105 a
Strymonis flu. ostia	36 b	Suptu	68 b
Stucciae fluij osta	26 a	Sur	27 b
Sturni	49 b	Sur	121 b
Stygis aquae fons	108 a	Sur	123 b
Stygis aquae fons	107 a	Sur mare	121 b
Stymphalia	61 a	Sur mare	123 b
Stymphalus	64 b	Sur desertum	58 b
Stymphalus mons	64 b	Sura	92 b
		Sura	102 a
Su		Sura	67 b
Suana	48 a	Suragna	110 b
Suanagura	122 b	Sutattha	28 b
Suafa	48 a	Surentum	46 a
Suafti flu. fontes	117 b	Suria	25 b
Subaneſti populi	37 a	Suria	27 b
Subani	50 b	Suriga	66 b
Subi flu. ostia	76 b	Surium	22 a
Sublantia	31 b	Surta	24 a
Subrita	65 b	Suruba	21 b
Subur	31 a	Sufa	104 a
Subur	67 a	Sufa	47 b
Subur flu. ostia	66 b	Sufa	69 a
Suburgia	68 b	Sufalei uilla	31 a
Succola	14 a	Sufana	31 a
Succubar	68 a	Sufiane situs	103 b
Sucidana	37 a	Suficana	119 a
Sueronis fluij ostia	31 a	Sufuara	124 b
Sutrij	47 b	Sufudata	41 a
Sudauz	68 b	Sutrium	48 a
Sudernum	48 a	Suetha	27 a
Sudetæ montes	40 a	Suuetz	40 b
Suea	28 b	Suyastro	82 a
Suedia	41 b	Syagros extrema	106 a
Suel ciuitas	28 b	Sybaris	46 b
Sueſta	49 a	Syбота portus	61 b
Sueſſiones	37 a	Sycambri	40 a
Sueſſium	33 b	Sycaminon	25 a
Sueticus ſinus	33 b	Sycta	104 b
Sueui	40 a	Syddenis	71 a
Sueui fluij ostia	39 a	Sydrus	119 b
Sueuia	41 a	Syebi montes	112 a
Suiſaros	37 b	Syene	76 a
Sulchitani	31 a	Syis fluij ostia	63 b
Sulmo	47 a	Scylatium ciuitas	46 a
		Syleum	108 a
		Sylires	

Ptolemæi

Sylires populi	27 b	Tæleba ciuitas	92 b
Syluræ populi	ibidem	Tænarium	64 a
Symbolorum portus	54 b	Tæniolonga	66 a
Syme insula	84 b	Tænur	120 a
Symæthi fluuij ostia	52 a	Tæpa	104 b
Symætum	51 b	Tafalla	32 b
Symitha	68 b	Tagama	78 b
Symplegades	58 b	Tagana	78 a
Synaga	84 a	Tagara	120 b
Synaues	84 b	Tagi fluuij ostia	29 b
Syncar	103 a	Taglamento flu.	74 a
Synnada	84 a	Tagoda	92 a
Synda ciuitas	122 a	Tagurus mons	113 a
Syndar oppidum	91 a	Taio flu.	29 b
Syndaga	105 a	Taxalum promonto.	26 b
Syndicus portus	91 a	Tala flu.	74 b
Syngara	99 b	Talbonda	87 a
Syngaras mons	99 a	Talabrica	33 a
Synna	99 b	Talabriga	30 a
Syracusanus portus	50 a	Talacori emporium	124 b
Syracusæ Colonia	52 a	Talamina	31 b
Syracusij	52 a	Talarga	122 b
Syraftra uicus	116 b	Talauera	33 a
Syraftræ regio	119 a	Talaus flu.	46 a
Syrenusæ insulæ	49 b	Talca insula	109 b
Syria caua	97 a	Talga	109 b
Syria Suria	101 b	Taliacoxo	48 b
Syria insula	63 b	Tallara	121 a
Syriæ pylæ	96 b	Tamala ciuitas	121 b
Syriæ litus	95 b	Tamalîs	119 a
Syrne	63 b	Tamalites	120 a
Syrnifica	119 b	Tamaræ fluuij ostia	30 b
Syromedia	103 a	Tamaræ	28 a
Syrtes	69 b	Tamari fluuij ostia	26 b
Sybota insula	61 b	Tamasidana	57 b
Syfdra	87 a	Tamassus	95 b
		Tamæsis flu.	26 b
Ta		Tamia	27 a
T Abana	54 b	Tamor	97 a
Tabardi	53 b	Tamuda Tamuada	66 b
Tabasi populi	119 b	Tamuris	33 b
Tabaso	120 b	Tamusida	97 a
Tabia Tania	86 a	Tamusiga	66 b
Tabiana	105 a	Tamyraca	53 a
Tabis promontorium	113 a	Tana	91 b
Tabudæ flu. ostia	36 b	Tana insula	54 a
Tacapa	69 b	Tanadaris	89 b
Tacaphuris	74 a	Tanagra	104 b
Tacatua	69 a	Tanagra	63 a
Tacatya	69 a	Tanais	91 b
Tachafara	103 a	Tanais ciuitas	54 a
Tachorfa	74 a	Tanatis	56 a
Tacola emporium	121 b	Tanerstole	28 a
Tacubis	30 a	Tanetum	47 b
		Tangala	120 b
		Tanger Taniar	66 b

Index

Tanis	75 a	Taruedum, quod & Orcas promontorium	29 a
Taniticum ostium	73 a	Taruscum	38 b
Tanium	86 a	Tasca	94 b
Taoce extrema	104 b	Tasitia	79 b
Taphnis	75 a	Tasopium	120 a
Taphra	69 b	Tasta	35 b
Taphre	54 b	Tastache	105 a
Taphros	54 b	Tathilba	120 a
Taphrura	69 b	Tatiris	76 a
Taposiris	64 b	Taua	114 a
Taprobanes insulae situs	124 a	Taua	75 a
Tapfacum	60 a	Taua aestuarium	26 b
Tapuah	97 b	Tauæ flu. fontes in aruræis montibus	118 a
Tapura	89 b	Tauciana	114 a
Tapuri montes	112 a	Tauernera	52 a
Tapyri	103 a	Tauila	29 a
Tapyri Tapurij	110 a	Taurianus Scopulus	46 a
Taracona	33 a	Taurini	47 b
Tarantesa	47 b	Taurunum	43 b
Taranto	46 b	Tauricæ Chersonesi situs	54 a
Tarascon	38 b	Taurisi populi	42 b
Tarba	65 a	Tauromenium Colonia	52 a
Tarbacana	114 b	Tauroentium	38 b
Tarbeli populi	35 a	Taururum	43 b
Turci Turcæ	91 b	Taurus promontorium	52 a
Tarentum	46 b	Tautice	103 b
Tarentinus sinus	46 b	Taxgætium	42 a
Tarfaro	95 b	Taxialia	118 b
Targa	66 b	Taxiana	104 b
Targarum	71 a	Taxila	118 b
Tariana	104 a	Taxo insula	58 b
Tarina	94 b	Taxymira	95 b
Tarienses Tarba	35 a	Taygeta mons	64 b
Tarifa ciuitas	28 b	Taygetus	64 b
Tarnafari	117 a	Tazata	109 b
Taradunum	41 a	Tazina	102 b
Tarona	54 b	Tazos	91 a
Taros	56 a	Tazus	54 b
Tarquina	48 a		
Tarrabeni	50 b	Te	
Tarracinæ	46 a	Teano	49 b
Taraconnensis Hispania	30 b	Teantum	49 b
Tarracon	31 a	Teantum	49 a
Tarræ ciuitas	50 b	Teatea	48 b
Tarraga	34 a	Tebenda	88 a
Tarragona	31 a	Tecelia	40 b
Tarrega	34 a	Tectosagæ	86 a
Tarrum	68 a	Tectosales	38 b
Tarfatica	44 a	Tedauij flu. ostia	44 a
Tarsæ regnum	115 b	Tediastum	44 b
Tarfos	90 b	Tedium	100 b
Tarsium	44 a	Tege	71 b
Tartaria minor	54 b	Tegea	64 b
Taruana	109 a	Telamon promonto.	45 a
Taruanna	37 a		
Taruda	68 b	Telamone	

Ptolemæi.

Telamone	46 a	Teuderium	40 b
Telchina	63 b	Teuero	46 a
Telchinis	85 a	Teuthraia	85 b
Telesia	49 a	Teutoburgium	43 b
Telictobogi	86 a	Teutones	39 a
Telmelus	85 a	Teurnia	42 b
Telobis	34 b	Teuthrona	64 a
Temalæ fluuij ostia	121 b		
Temefa	46 a	Th	
Temerinda	90 b	Thabane	108 a
Temi fluuij ostia	50 b	Thabba	108 a
Temixitan	123 b	Thabba	71 a
Temnus ciuitas	83 b	Thabilaca	93 a
Temphus	75 a	Thabraca Colonia	69 a
Templum Veneris	31 a	Thabuca	34 a
Tempfa ciuitas	46 a	Thabudis	78 a
Tenagos Arenofus	104 a	Thacona	101 a
Tenaria promonto.	64 a	Thebæ Bœotiæ	63 a
Tenebris portus	31 a	Thæma	107 b
Tenebrium promonto.	31 a	Thæmi	106 b
Tenedo	84 b	Thæmifua	70 b
Tenedos infula & ciuitas	84 b	Thagora	122 a
Teni infulæ ciuitas	63 b	Thagulif	71 b
Tenia regio	74 a	Thalamons	77 a
Tenifta	68 b	Thalame	65 a
Temnagora	121 a	Thalaffia infula & ciuitas	58 b
Teno Tenet infula	28 a	Thalatha	101 a
Tenifj	57 a	Thalcinum	50 b
Tentira	76 a	Thalma	94 a
Teramum	48 b	Thalubath	78 a
Terapne	50 a	Thaludæ flu.oftia	66 b
Teraffo	90 b	Thamaricha	68 a
Terebia	94 b	Thamaro	98 a
Terebris flu.oftia	31 a	Thambes mons	69 b
Terandis	95 a	Thamis flu.	25 b
Tergestum Colonia	47 a	Thamna	98 a
Teriana	46 a	Thamondacana	78 a
Teridata	99 a	Thamudeni	106 a
Termes	32 b	Thanutada	70 b
Termerium	83 a	Thanuthis	74 a
Termeffus	87 a	Thapaua	107 a
Termine	51 b	Thapfacus	100 a
Terminida palus	53 a	Thapfus	69 b
Terouenne	37 a	Tharra	123 a
Terra Hydrunti	46 b	Tharro	108 b
Terra laboris	46 a	Thafia	70 b
Terrachine	46 a	Thalpis	109 a
Terta	58 b	Thalffos infula	58 b
Terua	94 b	Thaua	100 b
Teruel	33 b	Thatis	79 b
Teti flu.oftia	95 a	Theænæ	69 b
Tetradium	86 b	Theate Tieti	48 b
Tetrapolis	96 b	Theaua	33 b
Tetrapygia	88 b	Thebæ ciuitas	106 a
Tetrapyrgia	72 b	Thebæ Theffaliæ	59 b
Teuca mons	51 b		

Index

Thebæ Phtiotidis	59 b	Thinodes mons	73 b
Thebæ	76 a	Thintis	72 b
Thebarga	103 b	Thio	82 a
Thebesca	70 b	Thipinobasti Emporium	121 b
Thebura	102 a	Thisbe	63 a
Thebane	94 b	Thisica	70 b
Thebe	102 a	Thisixima	68 b
Thebancane	101 a	Thisibi mons	70 a
Thelchir	117 a	Thmuis	73 a
Thalda	99 a	Thoæ insulæ	61 b
Thelme	101 a	Thoana	98 b
Thelmenissus	57 a	Thoantium promontorium	84 b
Thema	96 b	Thoas	61 b
Themissa	69 b	Thoatis lacus	94 a
Themiscyra	87 b	Thogara	113 b
Themilonium	84 b	Tholmidessa	97 a
Themma	100 b	Tolobana	120 a
Thena	57 b	Tholouse	38 b
Theodosia	54 b	Thophani flu. ostia	90 b
Theon Sotheron	79 a	Thospia	94 b
Theophila	119 a	Thospites palus	94 a
Theopolis	96 b	Thracia Chersonesus	58 b
Thera	65 a	Thraciæ situs	57 b
Thera	8 a	Thacius Bosphorus	58 a
Thera	7 b	Thracius Bosphorus	81 b
Thera insula, in qua ciuitates duæ	63 a	Thrsitides insulæ duæ	80 b
Therasia	52 b	Throana	113 b
Therasiæ insulæ ciuitas	63 b	Throana	122 a
Therma Colonia	86 a	Throasca	109 a
Thermæ Himeræ ciuitas	51 b	Throni ciuitas & extrema	95 a
Thermeda	32 b	Thronium	62 b
Thermidana	45 a	Thubuna	68 b
Thermodontis flu. ostia	87 b	Thuburbo	71 a
Thermopilæ	60 a	Thuburnica Colonia	70 b
Thesara	102 a	Thubursica	70 b
Thespiæ	63 a	Thubuscum	68 b
Thesproti	61 b	Thubutus	70 b
Thesali	61 a	Tudaca	68 b
Thessalia	ibidem	Thuilath	78 a
Thessalonica	59 b	Thumatha	107 b
Thessyris flu. ostia	91 a	Thumna	108 b
Theudali	70 b	Thumna	107 b
Theugubis	99 b	Thunuba	70 b
Theuprosopon uel dei frons promon.	95 b	Thunudronum Colonia	70 b
Thiagola palus	56 b	Thunufda	70 b
Thiagolæ flu. ostia	ibidem	Thupe	78 a
Thialemmath oppidum	106 a	Thuria	64 a
Thiauna	93 a	Thurifera regio	107 a
Thibinis	68 b	Thuris	108 a
Thieba Colonia	70 b	Thurium	40 b
Thiganusa insula	65 a	Thurium	65 a
Thige	78 a	Thuspa	78 b
Thilbis	93 a	Thyalmis promontoria	61 b
Thimisa	71 a	Thyamis flu. ostia	61 b
Thiniæ promonto.	58 a	Thyatira	83 b
Thinissa	69 a	Thycimath	78 b
		Thyle	

Ptolemæi.

Thyle insula	28 a	Tirista ciuitas	57 a
Thynnias	38 a	Tirittha	ibidem
Thyriflu. ostia	50 b	Tirium	46 b
Thyldrus	71 a	Tirriaffo	33 a
Ti		Tifa ciuitas	108 b
Tiagar	107 b	Tifapatinga	119 b
Tiariulia	33 b	Tifarae fontes	38 a
Tiafum	56 a	Tifarchi	74 a
Tiatura	119 b	Tifobis flu. ostia	27 a
Tiausa	119 a	Tiffa	52 a
Tiberias lacus	96 a	Tiffa flu.	55 a
Tiberias lacus	97 b	Tisse	52 a
Tiberiopolis	84 b	Tifurus	71 a
Tibisca	57 b	Titanis portus	50 a
Tibiscum	56 a	Titarissus	89 a
Tibula ciuitas	51 a	Titiflu. ostia	44 a
Tibulatj	51 a	Titiflu. ostia	35 b
Tiburi populi	31 b	Titiani	50 b
Ticarij flu. ostia	50 a	Titius flu.	44 a
Ticelia	71 a	Titua	86 a
Tichafa	71 a	Tituacia	32 b
Ticinum	47 a	Tl	
Tifernum	48 b	Timea	82 a
Tigauæ	68 a	Tlo	85 a
Tigis	68 b	Tm	
Tigrana	103 a	Tmolus mons	83 b
Tigranoama	95 a	To	
Tigranocerta	ibidem	Toana	110 b
Tigris flu.	93 a	Tobara	86 a
Tigridis amnis orientale ostium	104 a	Tobij flu. ostia	26 a
Tigulia	45 b	Tobros	70 b
Tilium ciuitas	50 b	Tocolosida	67 a
Tilogrammum ciuitas	117 a	Tocosannæ fluuij ostia	121 b
Tilox promontorium	50 a	Toga	94 a
Timacum	56 b	Toi mediterranea	76 a
Timagenis	108 a	Tolastochoa	86 a
Timedaflu.	26 b	Toledo	32 b
Timica	70 b	Toletanum regnū	32 b
Timici	68 a	Toletum	32 b
Timontis regio	82 a	Tolfa	48 a
Timnatath	98 a	Toliapis	28 a
Timnus mons	83 b	Tolebosti	86 a
Timula emporium	116 b	Tollon	38 b
Tinæ flu. ostia	26 a	Tolometa	72 a
Tingis Cæsarea	66 b	Tolosa Colonia	38 b
Tiniffa	94 a	Tomara	123 a
Tioli	48 b	Tomos	57 a
Tion	82 a	Tous flu.	26 b
Tipasa	67 b	Tongripopuli	37 a
Tiphernus flu.	46 b	Tonicæ Emporium	79 a
Tiphon	95 b	Tonij	57 a
Tiripangalida	120 b		
Tiriscum	56 a		
Tirisiris promontoria	57 a		

Index

Tonzarma	103 a	Tremistus	95 b
Tonxi	38 a	Tremiti infula	49 b
Tonxos	38 b	Tretos portus	106 a
Topiris	38 b	Tretum promontorium	69 a
Torbia	45 a	Treua	40 b
Torcello	47 a	Treues Trier	37 b
Tordessilas	32 a	Treuum	49 a
Toretice extrema	91 a	Tribactra	31 a
Torga	41 a	Triballi	37 a
Tori	60 a	Tribanta	84 a
Tornacenses	37 a	Tribazina	114 a
Tornacum Tornay	37 a	Triboci	37 b
Toro	32 a	Tricardiba	121 a
Torona	61 b	Tricasteni	38 b
Toronaici sinus intima	39 b	Tricca	61 a
Torone	ibidem	Tricassij	36 b
Torpillus	60 b	Tricomia	84 a
Torquemada	32 a	Tricornium	35 a
Torroca	34 a	Tridentum	47 a
Tortona	47 b	Trient Trento	47 a
Tortosa	93 d	Trierorum promonto:	69 b
Tortosa	33 b	Trieste	47 a
Tosale Metropolis	123 a	Triglyphon regia, quod & Trilingum	123 a
Toscana	45 b	Trilenciscopuli	34 b
Toscana	48 a	Trileucum Cory promontorium quod & Lap	
Tonne oppidum	26 a	pacia dicitur	30 b
		Trimanium	37 a
Tr		Trimiscen	67 a
Traboli	95 b	Trimontium	27 a
Tracana	34 a	Trinassus Nauale	64 a
Trachin	61 a	Trinestia infula	121 a
Trachiotis	90 a	Trinoantes populi	27 b
Trada	67 b	Trinobantes populi	27 b 32 b
Tragonice	104 b	Triochala	28 a
Tragurium & ciuitas	45 a	Trioda	32 a
Traiana	48 a	Triphulum	35 b
Traianopolis	38 b	Tripol en Barbarie	69 b
Traianopolis	83 b	Tripol en Surie	95 b
Traianus portus	46 a	Tripoli	85 b
Traiectum castellum	64 a	Tripolis	83 b
Traiectum	36 b	Tripolis	95 b
Tralis	84 a	Tripolli	87 b
Transdumenortum	28 b	Trira	47 b
Transiduania	35 a	Trisantonis flu. ostia	26 b
Trapani	31 b	Trisarchi uilla	73 a
Trapano	90 b	Trisidis	67 a
Trapezonda	87 b	Trissum	35 a
Trapezopolis	84 a	Tristolus	60 a
Trapezus	87 b	Trite	108 a
Trapezusa	88 b	Tritium metallum	32 b
Trarium	81 b	Tritium tuboricum	34 a
Trauaxa	101 b	Triton amnis	70 a
Treba	49 a	Tritonis paludes	70 a
Trebanda	85 b	Tritonis fluuij ostia	69 b
Trebula	49 a	Tritum	69 a
		Triueri populi	37 b
		Troas	

Ptolemæi

Troas regio	82 b	Tunis Tunez	69 a
Troezen	65 a	Tuntobriga	32 a
Trochara	72 a	Tuolæ flu. ostia	50 a
Troemi	86 a	Tuphium	76 a
Troezena	64 b	Turdesertum	98 b
Trogilium promontorium	83 a	Turchia maior	81 b
Trogloditæ	57 a	Turaphilum	68 b
Trinacris Triquetra	51 b	Turbula	33 b
Trosilium	30 a	Turde	48 b
Trophea Augusti	45 a	Turdetani populi	28 a
Trophea Drusi	41 a	Turdetania regio	28 a
Tromarisca	57 a	Turdi populi	28 b
Trismis	57 a	Turditani populi	29 a b
Troigi lapidis montis dorsum	74 a	Turduli populi	28 b 29 a
Troicena	64 b	Turia flu.	31 a
Troia	49 b 83 b	Turiallo	33 a
Tronto	46 b	Turin	47 b
Trucio	34 a	Turingia	40 b
Truentij flu. ostia	46 b	Turmogum	30 a
Trugillo	30 a	Turodi populi	32 a
Trulla portus	106 a	Turogies	36 b
Trutania	41 a	Turquestan	108 b
		Turres	49 a
Tu		Turres albæ	30 a
Tuesis	27 a	Turriga	31 b
Tuæsis æstuarium	28 a	Turris lapidea	111 b
Tuburbis	71 a	Turris Biffonis	51 a
Tubusuptus	68 b	Turulis flu. ostia	31 a
Tucca	70 b	Turquestan	114 b
Tucca	68 b	Turunti flu. ostia	52 b
Tucaba	78 a	Turuptiana	31 b
Tucci	28 b	Tuza	71 a
Tucis	28 b	Tufci	45 b
Tuccitora	74 a	Turci	48 a
Tucma	71 a	Tuscubis	70 b
Tucris	32 b	Tusculum	48 b
Tucrumuda	78 b	Tusiatath	68 b
Tudæ	32 a	Tutela Ara	50 a
Tudela	32 b	Tuticum	49 a
Tuder	31 a	Tuy	31 b
Tuder Tudertum	48 b		
Tuerobis fluuij ostia	26 a	Ty	
Tugma Metropolis	123 a	Tyde ciuitas	32 a
Tuia	33 a	Tyana	88 b
Tuitana	31 b	Tyanis præfectura	88 b
Tulantij	59 a 60 a	Tyberis fluuij ostia	46 a
Tuliphurdum	40 b	Typoli	48 b
Tulifurgium	40 b	Tybur	48 b
Tulle Toll;	37 b	Tylus	108 b
Tullenses	37 b	Tymethi fluuij ostia	51 b
Tullica	33 b	Tympania	64 b
Tullonium	34 a	Tynæ fluuij ostia	117 a
Tullum	37 b	Tyndarij scopuli tres	76 b
Tumara	68 b	Tyndarium	51 b
Tumelitha	78 b	Tyndis ciuitas	116 b

Index

Tyndis flu. fontes in Vxento monte	116 a	Vallum Palini	104 a
Tyndis flu. ostia	117 a	Valonis fluuij ostia	66 b
Tyne flu.	26 b	Valua mons	68 a
Tynemonth	26 b	Valuenses	49 a
Tynna	89 b	Vama	29 b
Typania	64 b	Vamiceda	68 b
Tyrae fluuij ostia	57 b	Vanacini	50 b
Tyras ciuitas	57 b	Vandabanda regio	111 a
Tyrallis	89 b	Vadalia	52 b
Tyrambe	90 b	Vandalia Vandalusia	29 a
Tyricata	54 a	Vanduara	27 a
Tyrisa	60 b	Vanes	36 a
Tyrrheni	45 b	Vangana	124 b
Tyrrhenum pelagus	ibidem	Vangiones	37 b
Tyrus	95 b	Vanins	78 a
Tyrus continenti a dnexa	97 b	Var Moabar regnū	123 b
Tyrus	108 b	Varada	32 b
		Varalij	44 b
Va		Varar æstuarium	26 b
Vabar	67 b	Varfapa	89 a
Vaccæi populi	52 a b	Varciani	43 a
Vecemagi populi	27 a	Vardani fluuij ostia	90 b
Vaci flu. ostia	29 b	Vardei	44 b
Vaconium	44 a	Varduli populi	30 b
Vacorium	42 b	Varduli populi	33 b
Vacua flu.	29 b	Vari fluuij ostia	38 b
Vadata	88 b	Varia	32 b
Vadicassij	36 b	Varica	92 b
Vadinia	32 a	Varicum	35 a
Vaga	70 b	Varna	103 a
Vagae	68 a	Varpna	114 a
Vagoritum	36 a	Varuaria	44 b
Vagum promonto.	50 a	Varutha	94 a
Vala	67 a	Vafada	86 b
Valachia	55 a	Vafæda	92 b
Valania flu.	95 b	Vafana	68 b
Valbaria	68 a	Vafcones populi	34 a
Valdeuebro	131 b	Vafcones	30 b
Valence	38 b	Vafio	39 a
Valentia	67 a	Vafiorum	39 a
Valentia	33 b	Vaffarij populi	35 a
Valentia colonia	38 b	Vaffatenses	35 a
Valentini	51 a	Vaticinium siue oraculum Dianæ	106 b
Valeri fluuij ostia	50 a	Vaunia	47 a
Valeria	44 a	Vazagada	68 b
Valeria ciuitas	51 a	Vazua	70 b
Valeria	33 a		
Valeria colonia	50 a	Vb	
Valerium	49 b	Vbata	71 a
Valina	43 a	Vbæda	28 b
Valiza	58 a	Vbrix	78 a
Valla	58 b		
Valladolit	32 a	Vc	
Vallæ	60 b	Vca	
Valis oletana	32 a	Vcæna	86 a
			Vcia

Ptolemæi.

Vcia	29 a	Venetus lacus	42 a
Vcibi	70 b	Venicium	50 b
		Venionij populi	25 b
Vd		Vennicium promont.	25 a
Vdacepsis montis medium	93 b	Venta	29 b
Vddita	71 b	Venusi	47 b
Vdonis flu. ostia	91 a	Vepillium	71 a
Vdura	34 a	Verfeil	47 b
		Vercellæ	47 b
Ve		Veretum	49 b
Vectis	28 a	Vergilia	31 b
Vedrae fluij ostia	26 b	Vergilia	33 b
Vegia	44 a	Verginius oceanus	325 b
Vegia Veglia	45 a	Vergones populi	30 a
Veginum	44 a	Veromandi	37 a
Velanis	56 b	Verona	7 a
Velauni populi	35 b	Verulanum ciuitas	27 b
Velaye	35 b	Verurium	30 a
Velez malaga	28 b	Veruuium promonto.	26 b
Velia	33 b 46 a	Vefaspe	103 a
Velia ciuitas	28 b	Vefci	29 a
Velitre	49 a	Vefcis	29 a
Velitrum	49 a	Vefcethra	68 b
Vellabori populi	25 b	Veffones populi	37 a
Velladis	30 a	Veffuna	35 a
Vellegia	78 a	Vestini	48 b
Vellica	32 b	Vestphalia	40 a
Velona	59 a	Vefulo monte	47 b
Velpos montes	72 a	Veterra ciuitas	37 b
Veluca	32 b	Vetestum	86 a
Velunum	47 a	Vettones populi	30 a
Vempfum	49 a	Vetulonium	48 a
Venafrum	49 a	Vetus fcepsis	82 b
Veneca	103 b	Vexalla æftuarium	26 b
Venedæ gentes	53 b		
Vendenis	56 b	Vg	
Vendelia	32 b	Vgia	29 a
Vendiotij	47 b		
Vendofme	36 a	Vi	
Venedici montes	53 b	Via	67 b
Venedicus finus	53 b	Viadi flu. ostia	19 b
Veneli	35 b 36 a	Via fluij ostia	30 b
Veneliocaffij	36 a	Viana	42 a
Veneria	29 a	Viarron en Berri	35 a
Veneris infula, quæ & Læa	72 b	Vibantauarium	54 a
Veneris ciuitas	75 b	Vibarnum	49 b
Veneris portus	45 b	Vibonensis	46 a
Veneris templum	31 a	Vicarellum	48 a
Veneris infula, quæ & Aphrodites	76 b	Vicentia	47 a
Veneti	47 a	Vich Vique	34 a
Venetia	47 a	Victoria	27 a
Venete	42 a	Victoria	32 b
Veneti	36 a	Victoria	68 a
		Vicus aquarius	34 a
			h ij

Index

Vicus Elbij	48 a	Vlai flu.	105 a
Vidiana portus	35 b	Vlci	49 a
Vidogara sinus	26 a	Vlconium	44 b
Vidorara	26 a	Vlispada	124 b
Vidri fluuij ostia	39 a	Vlizibira	71 a
Viduae fluuij ostia	25 a	Vlla ciuitas	28 b
Vienna	38 b	Vlma	41 a
Vienna austriæ	43 a	Vl pia Traiana	56 a
Vienne	38 b	Vlpianum	55 b
Viliobona	43 a	Vlufuburitanum	71 a
Villa uicus	68 a	Vliffca	29 b
Villacum	42 b	Vliffipo	29 b
Villafrancha	45 b		
Villalon	32 a	Vm	
Vilna	53 a		
Vilturuo	45 a	Vmbri	48 b
Vilumbri	48 b		
Viminacium Legio	56 a	Vn	
Viminatum	32 a		
Vindelicia situs	42 b	Vnæ fluuij ostia	66 b
Vinderij fluuij ostia	25 b	Vngaria	43 b
Vindia	86 a	Vnzela	87 a
Vindinum	39 a		
Vindius mons	31 a	Vo	
Vindocinum	39 a		
Vindomagus	38 b	Vobrix	67 a
Vindus mons	117 b	Vocontij populi	39 a
Vinnouium	27 a	Vodia populi	25 b
Vintimilium Vintimia	45 b	Vodona	108 a
Vintium	47 b	Voeca	31 b
Vinundria	43 a	Vogefus mons	37 a
Vinzela	86 a	Vogia	28 b
Vionualentia	49 b	Vol	7 a
Vir fluuij ostia	30 b	Volaterra	48 a
Viranc	31 a	Volaterræ	48 a
Vircinium ciuitas	50 a	Volcæ	48 a
Virdubefca	32 b	Volcera	44 a
Viridium	40 b	Volcæ populi	38 b
Viroconium	27 b	Volci	48 a
Viruedrum promon.	26 b	Volcinium	48 a
Viructa	32 b	Volga Volha	91 a
Virunum	40 b	Volgælia	101 a
Viseria	32 b	Voliba	26 a
Virafe flu.	39 a	Volfas sinus	28 a
Viscum Vifco	32 b	Volobriga	32 a
Vifontium	32 b	Volfi	48 b
Vifontium	43 a	Volubilis	67 a
Viftulæ fluuij ostia	39 b	Voluntij populi	25 b
Vifula	39 b	Vomanus	46 b
Vifurgis fluuij ostia	39 a	Vorganium	36 a
Vitaca	68 b	Vormacia	37 b
Viterbo	48 a	Vorochtha	109 a
Viriballum promontorium	50 a		
Vituriges	35 a	Vr	
VI			
		Vranopolis	87 a
			Vrathenæ

Ptolemæi.

Vrathenæ	122 b	Vulcaniæ insulæ	32 b
Vratiflauia	40 p	Vulturum	46 a
Vratiflauia	41 a		
Vrbara	68 b	Vx	
Vrbona	29 a	Vxama argelæ	b
Vrbs Roma	48 b	Vxamabarca	b
Vrbsa	48 a	Vxella	28 a
Vrce	31 a	Vxellum ciuitas	26 b
Vrcefa	31 a	Vxentus mons	117 b
Vrchoa	101 a	Vxfentum	49 b
Vreña	31 b	Vxuma	32 b
Vretum	49 b		
Vrgel	34 a	Vz	
Vrgiciuitas	28 b	Vzan	70 b
Vria	29 a	Vzecia	71 a
Vrima	96 b	Vzia	105 a
Vrium	29 a	Vzicath	69 a
Vrolanium	27 b	Vzita	71 a
Vrfa Balua	48 a		
Vrzan	104 a	Xa	
Vf		X Anctones Xantonge	35 a
Vfadium promontorium	66 b	X Xanthi fluij ostia	85 a
Vfaletus mons	70 a	X Xanthus	85 a
Vfar	67 b	X Xanthus	82 b
Vfargala mons	77 a	Xatiua	33 b
Vfbium	41 b		
Vfcenum	55 a	Xc	
Vfellis ciuitas Colonia	50 b	Xerogere	119 b
Vfilla	69 b		
Vfipij	40 a	Xi	
Vfluntij populi	25 b	Xiline	87 b
Vffara	68 b	Ximara	89 a
Vfta Vfk fluius	26 b	Xio	84 b
Vftica infula & ciuitas	52 b	Xiopolis	60 b
Vftudana	58 b	Xiphe montis medium	81 a
Vt		Xo	
Vtica	69 a	Xoana	86 a
Vterni populi	25 b	Xoana	119 a
Vrhina Vticna	71 a	Xodrace	119 a
Vtidana	55 b	Xois	75 a
Vu		Xu	
Vuansperk flu.	26 b	Xucar	31 a
Vuaterford ciuitas	25 b		
Vueda flu.	26 b	Yo	
Vueiffenburg	53 a	Y Ork ciuitas	27 a
Vuelli	35 b		
Vuirtzburg	41 a	Za	
Vuitlan ciuitas	27 b	Z Aba	124 b
Vuiza Colonia	67 b	Z Zabæ ciuitas	121 b
Vulcani infula	52 b	Z Zabram Regia	106 a
		Zacynthus, in qua ciufdē nominis ciuitas	62 a
		Zadra	72 a
		Zadris	92 a
			h iij

Index Ptolemæi.

Zagar	82 a	Zephyrium promonto.	90 a 91 a
Zagathai	112 a	Zerafo	87 b
Zagira	86 a	Zermizirga	35 b
Zagmatis	100 b	Zetha extrema	69 b
Zagri portæ	103 a	Zeugitana	69 a
Zagros mons	102 b	Zeugma	36 a 96 b
Zagyliis uilla	73 a		
Zalace	103 a	Zi	
Zalacus mons	68 a	Zibala	124 b
Zalapa	71 a	Zibaltar	28 b 66 b
Zale	66 a	Zigiani populi	82 a
Zale populi	92 a	Zigira	70 b 102 a
Zalisci fluuij ostia	85 b	Zilia	67 a
Zaliffa	92 b	Ziliae fluuij ostia	66 a
Zama	70 b	Zimyra	114 a
Zama	88 b	Zingis extrema	79 a
Zama	99 b	Ziridana	33 b
Zamamizon	70 b	Zitha	99 a
Zames mons	106 b	Ziuayra	72 a
Zamora	32 a 33 a	Zizoatra	89 b
Zamuchana	114 a	Ziza	98 b
Zanaatha	98 b		
Zancle	52 a	Zo	
Zani populi	92 a	Zoan	75 a
Zania	103 b	Zoara	98 b
Zantus	62 a	Zogocara	94 b
Zapauortene	103 a	Zoparistus	83 a
Zapha	97 b	Zor	97 b
Zara	44 a	Zoriga	94 a
Zaradri flu. fontes	117 b	Zorombæ fluuij ostia	109 a
Zarama	103 b	Zoropassus	89 b
Zarax	64 a		
Zaratha	68 b	Zu	
Zarex mons	64 b	Zuchabari	68 a
Zarex	64 a	Zucm	73 a
Zargidana	57 b	Zugar	71 a
Zarialtes	110 b	Zuribara	35 b
Zarialpa	110 b	Zurgua	94 b
Zarifpa	110 b	Zurimentum	71 a
Zarmizegetusa Regia	56 a	Zusidana	35 b
Zaruana	94 b		
Zazaca	103 a	Zy	
		Zygæna	108 a
Zc		Zygis portus	73 a
Zedicho	69 b	Zygris uilla	71 a
Zela	88 a		
Zelia	82 b		
Zelitica regio	88 a		
Zemythus	72 b		
Zenobij septem quarum media	108 b		
Zenonis Cherfonelus	54 b		
Zephyrium promonto.	46 a 65 b		
Zephyra	83 a		
Zephyrium promont.	72 a		
Zephyrium	85 b		
Zephyrium	88 a		

F I N I S.

Regionum, Ciuitatum

aut quorumcunq; locorum distantiam
arithmetice dimetiri.

Primum documentum.



Ognitis ex Tabulis Ptole-
mæi amborum longitudine &
latitudine locorū, animaduerte,
an longitudine tantū, aut latitu-
dine tantū, aut longitudine & la-
titudine simul discrepent, siquidē
aliquo istorū modorum ea differre certū est. Si
itaq; latitudine tm̄ differūt, hoc est, si unus eorū
sit altero aquilonior, sub uno tamē meridiano
locētur, hoc pacto distantiā eorū dignoscēs. Sub-
ducta minore eorū latitudine à maiori, residuas
bis earum differentiā. Quam si per 15. multipli-
caueris, miliaria Germanica cōmunia produ-
centur. Eandem uerò ducendo in 12. Sueuica
quoq; miliaria se offerunt. At si tandem Italica
miliaria te delectāt, eandem differentiā sexages-
nario numero multiplicando, ea cognoscēs.

At si dictæ differentiæ latitudinum gradibus
minuta aliqua adhæserint, ea per 4. partire, &
exibit numerus miliariorum Germanicorum
prioribus addendorum. Quo habito, facile erit
reliqua miliaria, Sueuica uidelicet, uel Italica
horum respectu dinumerare. Hæc cum facili-
ma uideantur, exemplari calculo superseden-
dum duco.

DISTANTIAM DV-

orum locorū longitudine tantum differentiū explorare.
Secundum documentum.

Volens talium duorum locorum distan-
tiam scire, considera eorū latitudinē, quæ si
18. graduū metā nō excedit, hoc est q̄ nūq;
latius ab æquatore deuiet, pari ferē lege, ut cum
differentia latitudinū supra operatus es, & hic
cum longitudinum differentiā, eadē multiplican-
do per 15. 12. uel 60. cuiusuis etiā generis milia-
ria dignoscēs. Sed si horum locorum latitudo
dictū 18. graduū limitē excesserit, opus erit, dif-
ferentiā longitudinum eorundē, per subtractio-
nem minoris à maiori cognitā, in gradus æquis-
noctialis conuertere, ratione perallelorum ab
æquatore euagantium id exigēte. Cuius rei gra-
tia tabulā sequentē, Conuersionū uidelicet gra-
duū Longitudinū in gradus æquinoctialis inti-
tulatā, huic loco adaptandā duxi, quā æque bre-
uitati atq; cōmoditati consulēdo, charactere A
insignitā, eoq; nomine sæpiuscule appellādā
uisum fuit. Rem igitur tentaturus longitudinū
differentiā, uia iā dicta cognitā, in gradus æquis-
noctialis conuerte, hoc pacto. Latitudinem am-

bobus locis cōmunē in prima uersus sinistram
linea huius tabulæ A quære, & minuta æquis-
noctialis ē directo sub suis titulis apparētia ex-
tra scribe, secūda eadē concomitantia pro inte-
gro minuto assumēdo, si alicuius momēti fore
cōncere potes, uel missa faciēdo si exiguus eorū
numerus uideat, puta notabiliter citra uel ultra
medietatē unius minuti uel duarū tertiarū &c.
Quibus habitis, differentiā longitudinū supra
habitā per eadē multiplica, & pductū per 60.
partire, & exhibēt gradus æquinoctialis quæsitū.
Quos si per 15. aut 12. aut 60. multiplicaueris,
miliaria Germanica cōmunia, Sueuica, aut Ita-
lica conflabis, prout in superiori dogmate didi-
cisti. Sed exemplari calculo hæc clariora fiant.
Sint iccirco duo loca A. & B. sub latitudine
50. gra. Quarū A. habeat longitudinē 30. gra.
B. uerò, 39. gra. & 15. minu. Harū differētā, per
subtractionem minoris à maiori, elicio grad. 9.
minu. 15. quā duco in 38. m̄. ē directo 50. gra. la-
titudinis occurrentia, non curando de secundis
eius adiacētibus, uti nullius momēti exilitibus
& produco minuta 342. Et quia sub ea latitudi-
ne uni gradui latitudinis correspondēt m̄. 38.
æquinoctialis, ut sit tertia ferē pars ablata, de-
mo & tertiā partē à dictis 15. minutis differentiæ
longitudinali adhærētibus, & relinquunt mihi
10 m̄. quæ priori summæ addendo, colligo 352.
m̄. quæ rursus per 60. diuisa, gra. 5. m̄. 52. æquis-
noctialis mihi exhibēt. Duco itaq; gra. 5. in 15.
& produco miliaria Germanica cōmunia 75.
Minuta quoq; 52. biuidp per 4. & exeūt milia-
ria 13. quæ superioribus accumulādo, conflabo
88. eiusdē generis miliaria: distantiā uidelicet iā
dudū q̄sitā. Cetera facilia sunt ex præcedētibus.

DISTANTIAM

duorum locorū longitudine & latitudine simul
discrepantium arithmetica supputa-
tione addiscere.

SI DVO quelibet loca longitudine & la-
titudine differentia, parū ab æquatore, puta
12. uel saltē citra 18. gra. deuiauerint, differē-
tiā longitudinū, ut supra, isup & latitudinū elice.
Quibus habitis, utriusq; numerū quadratū ex
tabula B. iuxta titulorū indicia sume, quibus
in unā summā coaceruat, totius aggregati ex
eadem tabula modo conuerso scrutare radicē.
Quam multiplicando per 15. aut 12. uel 60.
Germanica miliaria cōmunia, Sueuica, uel Ita-
lica singulis horum ductuū numeris debita ex-
perieris. Quod si duo quæuis loca longitu-
dine & latitudine discrepantia, ampliori ab in-
uicem q̄ 18. gra. latitudine, puta 20. 30. 40. uel
amplius distiterint, & ita longitudo septērio-
nalis loci sit arctior meridiano, opus erit la-
titudie quadā media, ambarū uide licet latitudi-

Alia per sinus est
uia tutior nā per
circuli magni nō
p parallelū metri
oportet distantiā,
sed hæc ad præ-
sens sufficit, quia
illa admodū est dif-
ficilis: de qua ta-
men Petrus a plas-
nis & Orontius
scripserunt.

Longitudo est di-
stantia circuli me-
ridiani ab occiden-
tali est ab insulis
portuato in occi-
dentali Oceano si-
tu.
Latitudo est distā-
tia puncti uertici a
lineæ æquatore cir-
culi, que semper
æqualis est eleva-
tioni poli supra
æquatorem.

num simul iunctarū medietate, quam hoc loco Latitudinem mediam uoco, cuius ope ex tabula. A. Minuta æquinoctialis, eo modo, quo in præcedenti cū communi locorum amborū latitudine operatus es, elicias ac differentiā longitudinū modo supra dicto addiscendā, per eadem multiplicando, in gradus æquinoctialis cōuertas, ut ibidem didicisti. Horū deinde graduum ex tabula. B. quadratū numerū inquire. Similiter & differentiæ lōgitudinum ex eadem elice numerū quadratū. Quorū duorum quadratorū inuicem collectorū summæ quære radicem quadratā ex eadem tabula, iuxta doctrinā paulo ante traditam. Quam radicē per 15. 12. uel 60. ut supra dictū est multiplica, & optato apprime poteris. Exēplari calculo cautiorem tereddā. Sint duo loca. A. & B. quarū. A. habeat longitudinē 20. gra. Latitudinem uerò gra. 55. B. uerò habeat longitudinē 10. gra. Latitudinem uerò gra. 43. Differentia longitudinū est 10. gra. Latitudinū uerò 12. Ambas igitur horum locorum latitudines simul iungo, & colligo gra. 98. quorū medietas est gra. 49. Latitudo uidelicet media, quā quæro in prima uersus sinistram lineā tabulæ. A. sub titulo Gra. Lati. & è directo huius sub debitis titulis 39. m. æquinoctialis obuiantia extra scribo, secunda 22. ibidem concurrentia, ob eorum exiguitatē missa faciēdo. Eadem minuta duco in 10. gra. differentiæ longitudinum, & producuntur m. 390. quæ partior in 60. & exeunt gra. 6. m. 30. æquinoctialis. Quorum numerum quadratum in tabula. B. inuenio. gra. 42. ferè. Similiter differentiæ latitudinum quadratum numerum ex eadem tabula elicio 144. Hos duos numeros quadratos simul iungam, & colligo 186. ferè. Cuius radicem quadratā inuenio gra. 13. quos duco in 15. & consequor 195. miliaria Germanica cōmunia. Vel eosdem in 12. duco, & elicio Sueuica miliaria 156. At miliaria postremū Italica extorqueo 780. si sexagenario ductu rē profecutus fuero. Hæc uera sunt, cum longitudinū aut latitudinum gradibus nullæ fractiones adiacent. Verū si minuta quæuis his adhaerint, opus erit his sequentibus cautelis. Cum in utraq; differentia habes æquales minorū summulas, puto utrinq; 20. 30. uel amplius, cuiuslibet earundē summularum quadratum numerum in tabula. B. quære, & amborū numerorū quadratorū in unam summā collectorum, radicē quadratā econuerso in dicta tabula inuestiga, quam per 4. partire, & exhibunt miliaria prioribus eiusdem generis addēda, & habebis optatum prope uerum. Nec poteris ultra tertiam unius gradus partem errare. Et hoc tum, quādo uidelicet gradus longitudinum 50. aut

55. minuta, uel quotlibet concomitatur, & gradibus latitudinum nulla adhæreāt, uel econtra. Si tamē curiose magis q̄ utiliter singula quæq; minuta examussim explorare satagis, hoc pacto operare. Gradus differentiæ longitudinum in minuta resolue, minutaq; eisdem adhaerentia producto illi adde, & aggregatum due in se, & quadratum inde productum serua. Eodem modo cū gradibus & minutis differentiæ latitudinum age, numerū uidelicet quadratum inuestigando. Hos deinde duos quadratorum numeros inuicē iūge, & qd' inde cōflatū fuerit, p. 60. partire, & prodibūt minuta, quæ si rursus eodē sexagenario partitus fueris, emerget numerus graduum qui ex ductu differentiæ longitudinum in illam longitudinum producuntur. Cuius radix propositum rite absoluet.

Et quia nonnunq; numerus quadratus, uel summa, cuius radicem, uel econtra radicem cuius quadratum numerum quære iubemur, in tabula non est expressa, operæ precium duxi cautiunculam huic negotio congruam assignare. Cum igitur radicem quæsiturus, numerum tuum propositum in tabula minime reperis, proximi minoris ibidem adparentis radicem cape, differentiāq; lateralē duorū numerorum, quorum unus a numero tuo proposito exceditur, alter uerò eundem excedit, extra scribe, & serua. Deinde subtrahe numerū tuum a proximo maiori, & residuum confer ad differentiā lateralem supra seruatam, & secundum proportionem huius ab illam adde minuta radici inuentæ, & habebis radicem optatam. Sit exempli causa propositus mihi numerus, cuius radicem quadratam inuestigare iubeor 1333. quem cū in tabula minime apparere animaduerto, accipio 36. radicem proxime minoris numeri ibidem apparentis, scilicet 1296. cuius & proxime maioris differentiam lateralem 73. extra scribendo seruo, atq; deinde numerum meum propositū a proximo maiori demo, & residuum 36. uidelicet ad differentiam lateralem supra seruatam confero. qui cum duplus fere ad illā existit, medietatem igitur gradus integri 30. scilicet minuta, radici prius nactæ adicio, & colligo gradus 36. minu. 30. quod fuit propositum.

Quod si demum tabulam hanc ampliari libuerit, ubi res postulat, id facile efficies, si binarium numerū ultimæ laterali differentiæ semper accumulās, & erit differentia lateralis immediate sequens quæ si numero quadrato immediate præcedenti addicitur numerū iure proxime sequentem locum obtenturum collabis, & sic ad libitum ultra uel ad infinitum usq; procedere licebit.

Tabula conuersionum graduum

extra Aequinoctialem in gradus Aequinoctialis.

Gradus lati.	Min. & quart.	Secunda.	A	Gradus lati.	Min. & quart.	Secunda.	
1	59	59		46	41	41	
2	59	58		47	40	56	
3	59	57		48	40	9	Paral. 15.
4	59	56	Parallel. 1.	49	39	22	min. 30.
5	59	46	min. 15.	50	38	34	
6	59	40		51	37	46	Para. 16.
7	59	34		52	36	56	min. 30.
8	59	25	Paralle. 2.	53	36	7	
9	59	16	min. 15.	54	35	16	Para. 17.
10	59	5		55	34	25	
11	58	34		56	33	33	Para. 18.
12	58	41	Paral. 3.	57	32	41	
13	58	28	min. 30.	58	31	48	Para. 19.
14	58	13		59	30	54	
15	57	57		60	30	0	
16	57	41	Para. 4.	61	29	5	Para. 20.
17	57	23	min. 25.	62	28	10	
18	57	4		63	27	15	Para. 21.
19	56	44		64	26	19	
20	56	23	Para. 5.	65	25	21	
21	56	1	min. 15.	66	24	24	
22	55	38		67	23	27	
23	55	14	Para. 6.	68	22	29	
24	54	49	min. 30.	69	21	30	
25	54	23		70	20	31	
26	53	56		71	19	33	
27	53	30	Para. 7.	72	18	32	
28	52	59	min. 40.	73	17	33	
29	52	29		74	16	32	
30	52	58	Paral. 8.	75	15	32	
31	51	26	min. 20.	76	14	31	
32	50	53		77	13	30	
33	50	19	Para. 9.	78	12	28	
34	49	45	min. 20.	79	11	27	
35	49	9		80	10	25	
36	48	32	Para. 10.	81	9	23	
37	47	55		82	8	21	
38	47	17	Para. 11.	83	7	19	
39	46	39	min. 35.	84	6	16	
40	45	58	Para. 12	85	5	17	
41	45	17	min. 55.	86	4	11	
42	44	35		87	3	8	
43	43	53	Para. 13.	88	2	6	
44	43	10	min. 5.	89	1	3	
45	42	25	Para. 14	90	0	0	

B

Tabula ad evitandum labores

Extractionis radicum quadratarum.

Radix.	Numerus quadratus	differe.		Radix.	Numerus quadratus	differe.		Radix.	Numerus quadratus	differe.
2	4	5		35	1225	71		68	4624	137
3	9	7		36	1296	73		69	4761	139
4	16	9		37	1369	75		70	4900	141
5	25	11		38	1444	77		71	5041	143
6	36	13		39	1521	79		72	5184	145
7	49	15		40	1600	81		73	5329	147
8	64	17		41	1681	83		74	5476	149
9	81	19		42	1764	85		75	5625	151
10	100	19		43	1849	87		76	5776	153
11	121	21		44	1936	89		77	5929	155
12	144	23		45	2025	91		78	6084	157
13	169	25		46	2116	93		79	6241	159
14	196	27		47	2209	95		80	6400	161
15	225	29		48	2304	97		81	6561	163
16	256	31		49	2401	99		82	6724	165
17	289	33		50	2500	101		83	6889	167
18	324	35		51	2601	103		84	7056	169
19	361	37		52	2704	105		85	7225	171
20	400	39		53	2809	107		86	7396	173
21	441	41		54	2916	109		87	7569	175
22	484	43		55	3025	111		88	7744	177
23	529	45		56	3136	113		89	7921	179
24	576	47		57	3249	115		90	8100	181
25	625	49		58	3364	117		91	8281	183
26	676	51		59	3481	119		92	8464	185
27	729	53		60	3600	121		93	8649	187
28	784	55		61	3721	123		94	8836	189
29	841	57		62	3844	125		95	9025	191
30	900	59		63	3969	127		96	9216	193
31	961	61		64	4096	129		97	9409	195
32	1024	63		65	4225	131		98	9604	197
33	1089	65		66	4356	133		99	9801	199
34	1156	67		67	4489	135		100	10000	201

Excudebat
Gaspar Trechfel
Viennæ

M. D. X L I.

Handwritten scribble or faint markings in the center of the page.





UVA.BHSC



UVA.BHSC